รายงานสถานการณ์ คุณภาพสิ่งแวดล้อม พ.ศ. ๒๕๖๑





สำนักงานนโยบายและแพนทรัพยากรธรรมชาติและสิ่งแวดล้อม Office of Natural Resources and Environmental Policy and Planning



รายงานสถานการณ์ คุณภาพสิ่งแวดล้อม พ.ศ. ๒๕๖๑



สำนักงานนโยบายและแผนทรัพยากรธรรมชาติและสิ่งแวดล้อม

Office of Natural Resources and Environmental Policy and Planning

รายงานสถานการณ์คุณภาพสิ่งแวดล้อม พ.ศ. ๒๕๖๑

ISBN 978-616-316-512-1 พิมพ์ครั้งที่ ๑ พ.ศ. ๒๕๖๒ จำนวน ๑,๐๐๐ เล่ม

จัดทำโดย

กลุ่มงานติดตามประเมินสถานการณ์ กองติดตามประเมินผลสิ่งแวดล้อม สำนักงานนโยบายและแผนทรัพยากรธรรมชาติและสิ่งแวดล้อม

ลิงสิทธิ์

เป็นของสำนักงานนโยบายและแผนทรัพยากรธรรมชาติและสิ่งแวดล้อม กระทรวงทรัพยากรธรรมชาติและสิ่งแวดล้อม ๖๐/๑ ซอยพิบูลวัฒนา ๗ ถนนพระรามที่ ๖ แขวงพญาไท เขตพญาไท กรุงเทพมหานคร ๑๐๔๐๐ โทรศัพท์ ๐ ๒๒๖๕ ๖๕๓๘ โทรสาร ๐ ๒๒๖๕ ๖๕๓๖

พิมพ์ที่

บริษัท ดอกเบี้ย จำกัด ๑๐๓๒/๒๐๓-๒๐๘ ซอยร่วมศิริมิตร ถนนวิภาวดีรังสิต แขวงลาดยาว เขตจตุจักร กรุงเทพมหานคร ๑๐๙๐๐ โทรศัพท์ ๐ ๒๒๗๒ ๑๑๖๙ - ๗๒ โทรสาร ๐ ๒๒๗๒ ๑๑๗๓

ค่ำน้ำ

รายงานสถานการณ์คุณภาพสิ่งแวดล้อม พ.ศ. ๒๕๖๑ ได้นำเสนอผลการศึกษา และการติดตามการเปลี่ยนแปลงสถานการณ์สิ่งแวดล้อมที่สำคัญในช่วงปี พ.ศ. ๒๕๖๐ - ๒๕๖๑ ในสาขาต่างๆ ได้แก่ ทรัพยากรดินและการใช้ที่ดิน ทรัพยากรแร่ พลังงาน ทรัพยากรป่าไม้และสัตว์ป่า ทรัพยากรน้ำ ทรัพยากรทางทะเลและชายฝั่ง ความหลากหลายทางชีวภาพ สถานการณ์มลพิษ สิ่งแวดล้อมชุมชน สิ่งแวดล้อมธรรมชาติและศิลปกรรม และการเปลี่ยนแปลงสภาพภูมิอากาศ และภัยพิบัติ นอกจากนี้ ได้มีการศึกษาและนำเสนอประเด็นสถานการณ์สิ่งแวดล้อมที่สำคัญ ในปี พ.ศ. ๒๕๖๑ จำนวน ๓ ประเด็น ได้แก่ ป่าในเมือง ขยะทะเล และการบริหารจัดการแร่ ตลอดจนมีการคาดการณ์แนวโน้ม ในอนาคต และให้ข้อเสนอแนะเชิงนโยบายในการบริหารจัดการทรัพยากรธรรมชาติและสิ่งแวดล้อม อย่างบูรณาการ เพื่อใช้เป็นข้อมูลประกอบการตัดสินใจในการจัดทำนโยบายและวางแผนการบริหารจัดการ ทรัพยากรธรรมชาติและสิ่งแวดล้อมในภาพรวมของประเทศ ซึ่งรายงานฉบับนี้คณะกรรมการสิ่งแวดล้อม แห่งชาติได้พิจารณาเห็นชอบแล้วเมื่อวันที่ ๓ ตุลาคม ๒๕๖๑ และคณะรัฐมนตรีมีมติรับทราบแล้ว เมื่อวันที่ ๑๒ มีนาคม ๒๕๖๒

ขอขอบคุณทุกภาคส่วนที่ได้ให้ความร่วมมืออย่างดียิ่ง โดยเฉพาะคณะอนุกรรมการ จัดทำรายงานสถานการณ์คุณภาพสิ่งแวดล้อมที่ให้การสนับสนุนข้อมูลและข้อคิดเห็น ทำให้รายงาน สถานการณ์คุณภาพสิ่งแวดล้อม พ.ศ. ๒๕๖๑ มีความสมบูรณ์ครบถ้วน ทั้งนี้ หวังเป็นอย่างยิ่งว่า รายงานฉบับนี้ จะเป็นประโยชน์ในการนำไปใช้ประกอบการพิจารณากำหนดนโยบาย การวางแผน และการแปลงแผน ไปสู่การปฏิบัติที่เป็นรูปธรรม เพื่อป้องกันและแก้ไขปัญหาสิ่งแวดล้อมให้เป็นไปอย่างมีประสิทธิภาพและ ประสิทธิผล ตามเจตนารมณ์แห่งพระราชบัญญัติส่งเสริมและรักษาคุณภาพสิ่งแวดล้อมแห่งชาติ พ.ศ. ๒๕๓๕ สืบไป

พลเอก

(ประวิตร วงษ์สุวรรณ)

รองนายกรัฐมนตรี

ประธานกรรมการสิ่งแวดล้อมแห่งชาติ



สารบัญ

หน้า บทสรุปผู้บริหาร 9 บทที่ บทนำ നസ ๑.๑ การเปลี่ยนแปลงทางเศรษฐกิจและสังคมของประเทศไทย ണബ 9 ๑.๑.๑ การเปลี่ยนแปลงทางเศรษฐกิจ ണബ ๑.๑.๒ การเปลี่ยนแปลงทางสังคมและประชากร ് ๑.๒ การบริหารจัดการทรัพยากรธรรมชาติและสิ่งแวดล้อมในประเทศไทย **E**M ๑.๒.๑ นโยบาย แผน และยุทธศาสตร์ที่สำคัญ ๑.๒.๒ มาตรการและกลไกที่สำคัญในการจัดการทรัพยากรธรรมชาติและสิ่งแวดล้อม &ಡ ๑.๓ สถานการณ์และการดำเนินการด้านสิ่งแวดล้อมระดับโลกและภูมิภาค 55 ๑.๓.๑ ระดับโลก 99 ๑.๓.๒ ระดับภูมิภาค (อาเซียน) ಶಿಡ ๑.๓.๓ อนุสัญญาและข้อตกลงระหว่างประเทศด้านทรัพยากรธรรมชาติและสิ่งแวดล้อม ๗๓ ๑.๔ สรุปภาพรวมการเปลี่ยนแปลง ಡೂ บทที่ สถานการณ์คุณภาพสิ่งแวดล้อมรายสาขา ದ೭ ๒.๑ ทรัพยากรดินและการใช้ที่ดิน ಡಹ m ๒.๑.๑ สถานการณ์ ಡಿ ๒.๑.๒ ผลกระทบ ಡಡ ๒.๑.๓ การดำเนินงาน ಡಜ ๒.๑.๔ สรุปและข้อเสนอแนะ α ๒.๒ ทรัพยากรแร่ ്ര ๒.๒.๑ สถานการณ์ ്രണ ๒.๒.๒ ผลกระทบ ad ๒.๒.๓ การดำเนินงาน ಜ್ ๒.๒.๔ สรุปและข้อเสนอแนะ ୟଣ ๒.๓ พลังงาน 900 ๒.๓.๑ สถานการณ์ 900 ๒.๓.๒ ผลกระทบ **୦**୧୬ ๒.๓.๓ การดำเนินงาน **೦೦**೮ ๒.๓.๔ สรุปและข้อเสนอแนะ **000** ๒.๔ ทรัพยากรป่าไม้และสัตว์ป่า രിത ๒.๔.๑ สถานการณ์ രിത ๒.๔.๒ ผลกระทบ യെ



สารบัญ (ต่อ)

	๒.๔.๓ การดำเนินงาน	ටම්බ
	๒.๔.๔ สรุปและข้อเสนอแนะ	യെല
త్.జి	ทรัพยากรน้ำ	අම්බ
	๒.๕.๑ สถานการณ์	අම්ම
	๒.๕.๒ ผลกระทบ	ര ണര
	๒.๕.๓ การดำเนินงาน	୭୩୩
	๒.๕.๔ สรุปและข้อเสนอแนะ	ഉണഭ്
ේ.ම	ทรัพยากรทางทะเลและชายฝั่ง	െട്
	๒.๖.๑ สถานการณ์	െട്
	ษ.ฮ.๒ ผลกระทบ	<u>ଉ</u> द୍ଦଝ
	๒.๖.๓ การดำเนินงาน	ඉඳීට
	๒.๖.๔ สรุปและข้อเสนอแนะ	ଉ ଝଁ ଶ
ଜ.ଜା	ความหลากหลายทางชีวภาพ	රේවිම
	๒.๗.๑ สถานการณ์	ලේව
	๒.๗.๒ ผลกระทบ	ඉවම
	๒.๗.๓ การดำเนินงาน	මල්ම
	๒.๗.๔ สรุปและข้อเสนอแนะ	ල්ල
ಠಿ.ಡ	สถานการณ์มลพิษ	තිල්ම
	๒.๘.๑ คุณภาพอากาศ	තර්ල
	๒.๘.๒ ระดับเสียง	ବ୍ୟାଚ
	๒.๘.๓ คุณภาพแหล่งน้ำผิวดิน	രപ്പ
	๒.๘.๔ คุณภาพน้ำทะเลชายฝั่ง	<u></u>
	๒.๘.๕ คุณภาพน้ำบาดาล	ଉ ଝାଡ
	๒.๘.๖ ขยะมูลฝอย ของเสียอันตราย มูลฝอยติดเชื้อ และสารอันตราย	୭୯୯
්න.ල්	สิ่งแวดล้อมชุมชน	ಶಂಡ
	๒.๙.๑ สถานการณ์	ಶಂಡ
	๒.๙.๒ ผลกระทบ	ഉരി
	๒.๙.๓ การดำเนินงาน	ഉരി
	๒.๙.๔ สรุปและข้อเสนอแนะ	ଜଉଣ
ම.මට	ว สิ่งแวดล้อมธรรมชาติและศิลปกรรม	ටම්ම
	๒.๑๐.๑ สิ่งแวดล้อมธรรมชาติ	ටම්ම
	๒.๑๐.๒ สิ่งแวดล้อมศิลปกรรม	<u> </u> නමල්
	๒.๑๐.๓ แหล่งมรดกโลก	ಶಿಠಿಡ
	๒.๑๐.๔ สรุปและข้อเสนอแนะ	ම්සට
ම.ම	กการเปลี่ยนแปลงสภาพภูมิอากาศและภัยพิบัติ	ഉലല
	๒.๑๑.๑ การเปลี่ยนแปลงสภาพภูมิอากาศ	ഉബബ
	๒.๑๑.๒ ภัยพิบัติจากธรรมชาติ	peco.
	๒.๑๑.๓ สรุปและข้อเสนอแนะ	ಅ ಡಡ



สารบัญ (ต่อ)

unni	ประเด็นสถานการณ์สิ่งแวดล้อมที่สำคัญ พ.ศ. ๒๕๖๑ ๓.๑. ป่าในเมือง ๓.๑.๑ สถานการณ์ ๓.๑.๒ ปัญหาและผลกระทบ ๓.๑.๓ การดำเนินงาน ๓.๑.๕ สรุปและข้อเสนอแนะ ๓.๒ ขยะทะเล ๓.๒.๑ สถานการณ์ ๓.๒.๒ ปัญหาและผลกระทบ ๓.๒.๓ การดำเนินงาน ๓.๒.๔ กรณีศึกษา ๓.๒.๕ สรุปและข้อเสนอแนะ ๓.๓ การบริหารจัดการแร่ ๓.๓.๑ สถานการณ์ ๓.๓.๑ สถานการณ์ ๓.๓.๑ กรณีศึกษา ๓.๓.๓ การดำเนินงาน ๓.๓.๓ การดำเนินงาน ๓.๓.๓ การดำเนินงาน	かりの
unni	บทสรุป การคาดการณ์แนวโน้มในอนาคต และข้อเสนอแนะเชิงนโยบาย ๔.๑ สรุปสถานการณ์คุณภาพสิ่งแวดล้อมและการเปลี่ยนแปลง ๔.๒ การคาดการณ์แนวโน้มการเปลี่ยนแปลงในอนาคต ๔.๓ ข้อเสนอแนะเชิงนโยบายในการบริหารจัดการทรัพยากรธรรมชาติและสิ่งแวดล้อม	තය මහස මහස මහස
	บรรณานุกรม	യഠന



		หน้า
ตารางที่ ๑.๑	งบประมาณรายจ่ายที่จัดสรรเพื่อการบริหารจัดการด้านทรัพยากรธรรมชาติและสิ่งแวดล้อม ปีงบประมาณ พ.ศ. ๒๕๖๐-๒๕๖๑	ಶಿ೯
ตารางที่ ๑.๒	หน่วยงานประสานงานหลักของอนุสัญญาและข้อตกลงระหว่างประเทศด้านทรัพยากร ธรรมชาติและสิ่งแวดล้อม	๗๓
ตารางที่ ๒.๑	ดินปัญหาของประเทศไทย ปีสำรวจ พ.ศ. ๒๕๔๗ ๒๕๕๐ ๒๕๕๗ และ ๒๕๕๘	ಡ೬
ตารางที่ ๒.๒	พื้นที่ประเทศไทยจำแนกตามสภาพการใช้ที่ดิน พ.ศ. ๒๕๔๙-๒๕๕๙	<i>ಡ</i> ៦
ตารางที่ ๒.๓	ปริมาณเอกสารสิทธิในที่ดินทั่วประเทศ ตั้งแต่เริ่มออกโฉนดครั้งแรก พ.ศ. ๒๔๔๔-ธันวาคม ๒๕๖๐	ಡಣ
ตารางที่ ๒.๔	ปริมาณการนำเข้าปุ๋ยเคมีสูตรที่สำคัญ พ.ศ. ๒๕๕๕-๒๕๖๐	ಡಡ
ตารางที่ ๒.๕	ปริมาณการใช้พลังงานขั้นสุดท้ายของประเทศไทย จำแนกตามประเภทพลังงาน พ.ศ. ๒๕๕๑-๒๕๖๐	© O
ตารางที่ ๒.๖	ปริมาณการใช้พลังงานทดแทน มกราคม-ธันวาคม พ.ศ. ๒๕๕๙-๒๕๖๐	೦೦೬
ตารางที่ ๒.๗	การใช้พลังงานหมุนเวียนต่อการใช้พลังงานขั้นสุดท้ายของประเทศไทย พ.ศ. ๒๕๕๑-๒๕๖๐	െ ഭ്
ตารางที่ ๒.๘	เปรียบเทียบการเปลี่ยนแปลงพื้นที่ป่าไม้ในแต่ละภูมิภาค พ.ศ. ๒๕๕๙-๒๕๖๐	୭୭୩
ตารางที่ ๒.๙	พื้นที่ป่าอนุรักษ์ที่อยู่ในความรับผิดชอบของกรมอุทยานแห่งชาติ สัตว์ป่า และพันธุ์พืช พ.ศ. ๒๕๕๖-๒๕๖๐	୭୭୯
ตารางที่ ๒.๑๐	สถิติการกระทำผิดกฎหมายเกี่ยวกับการบุกรุกป่าไม้ในเขตพื้นที่ป่าสงวนแห่งชาติและ เขตพื้นที่ป่าในความรับผิดชอบของกรมอุทยานแห่งชาติ สัตว์ป่า และพันธุ์พืช พ.ศ. ๒๕๕๒-๒๕๖๐	<u>ഒരെ</u>
ตารางที่ ๒.๑๑	ผลการอนุมัติโครงการป่าชุมชน พ.ศ. ๒๕๔๓-๒๕๖๑ (ณ เดือนมิถุนายน)	<u></u>
ตารางที่ ๒.๑๒	สถิติการดับไฟป่าทั่วประเทศแยกรายภาค ปึงบประมาณ พ.ศ. ๒๕๕๖-๒๕๖๐	ලෙම
ตารางที่ ๒.๑๓	สถิติคดีเกี่ยวกับการค้าสัตว์ป่า พ.ศ. ๒๕๕๒-๒๕๖๐	୭୭୩
ตารางที่ ๒.๑๔	การปล่อยสัตว์คืนสู่ป่า พ.ศ. ๒๕๕๖-๒๕๖๐	തൈ
ตารางที่ ๒.๑๕	ปริมาณน้ำท่าในประเทศไทยจำแนกตามภูมิภาค พ.ศ. ๒๕๕๙/๖๐-๒๕๖๐/๖๑	ଉ ଚ୍ଚଳା
ตารางที่ ๒.๑๖	ปริมาณน้ำกักเก็บในอ่างเก็บน้ำขนาดกลาง พ.ศ. ๒๕๕๒-๒๕๖๑	ഉഉര
ตารางที่ ๒.๑๗	ปริมาณน้ำกักเก็บในอ่างเก็บน้ำขนาดใหญ่ พ.ศ. ๒๕๕๒-๒๕๖๑	තමල
ตารางที่ ๒.๑๘	ปริมาณความต้องการใช้น้ำต่อปี พ.ศ. ๒๕๕๗ และคาดการณ์ความต้องการใช้น้ำ พ.ศ. ๒๕๖๐ ๒๕๖๕ และ ๒๕๗๐	๑๓๐



สารบัญ ตาราง (ต่อ)

ตารางที่ ๒.๑๙	การจัดสรรน้ำในช่วงฤดูฝน พ.ศ. ๒๕๖๐ และช่วงฤดูแล้ง พ.ศ. ๒๕๖๐/๖๑	๑๓๐
ตารางที่ ๒.๒๐	ปริมาณน้ำต้นทุนการจัดสรรน้ำ และผลการใช้น้ำในช่วงฤดูแล้งทั้งประเทศ พ.ศ. ๒๕๕๑/๕๒-๒๕๕๘/๕๙	<u>ଉ</u> ளၜ
ตารางที่ ๒.๒๑	สรุปความเสียหายจากอุทกภัย พ.ศ. ๒๕๕๑-๒๕๖๐	രണ
ตารางที่ ๒.๒๒	สรุปความเสียหายจากภัยแล้ง พ.ศ. ๒๕๕๐-๒๕๕๙	ര ണണ
ตารางที่ ๒.๒๓	อัตราการจับสัตว์น้ำ จำแนกตามกลุ่มสัตว์น้ำฝั่งอ่าวไทยและฝั่งทะเลอันดามัน พ.ศ. ๒๕๕๘ และ ๒๕๖๐	୭୩ଝ
ตารางที่ ๒.๒๔	ปริมาณและมูลค่าสัตว์น้ำเค็ม จำแนกตามวิธีทำการประมง พ.ศ. ๒๕๕๐-๒๕๕๙	ഉണ്ട
ตารางที่ ๒.๒๕	พื้นที่ป่าชายเลน พ.ศ. ๒๕๔๓ ๒๕๔๗ ๒๕๕๒ และ ๒๕๕๗	೧ ೯೦
ตารางที่ ๒.๒๖	สถานภาพแหล่งหญ้าทะเลชายฝั่งทะเลของน่านน้ำไทย พ.ศ. ๒๕๕๐-๒๕๖๐	ଉ ଢ଼୍ବର
ตารางที่ ๒.๒๗	สัดส่วนสถานภาพของแนวปะการัง (ร้อยละ) ในสภาพต่างๆ ในน่านน้ำไทย รายจังหวัด พ.ศ. ๒๕๕๘	<u>ଉ</u> ଝଝ
ตารางที่ ๒.๒๘	สรุปข้อมูลพื้นที่กัดเซาะชายฝั่งรายจังหวัด พ.ศ. ๒๕๖๐	ඉඳුව
ตารางที่ ๒.๒๙	สัตว์มีกระดูกสันหลังที่ได้ประเมินสถานภาพชนิดพันธุ์ที่ถูกคุกคามของประเทศไทย พ.ศ. ๒๕๕๙	ବଝିଖ
ตารางที่ ๒.๓๐	คุณภาพน้ำแหล่งน้ำผิวดินในแต่ละภูมิภาค พ.ศ. ๒๕๖๐	ଉद୍ଦଶ
ตารางที่ ๒.๓๑	จำนวนระบบกำจัดขยะมูลฝอยที่ดำเนินการอย่างถูกต้องที่เปิดดำเนินการ ใน พ.ศ. ๒๕๕๘ และ พ.ศ. ๒๕๖๐	ර්තම
ตารางที่ ๒.๓๒	ชุมชนแออัดในกรุงเทพมหานคร พ.ศ. ๒๕๕๕-๒๕๖๐	ಶ ಂಜ
ตารางที่ ๒.๓๓	จำนวนและสัดส่วนพื้นที่สีเขียวในกรุงเทพมหานคร พ.ศ. ๒๕๕๔-๒๕๖๐	ಶ೦ಡ
ตารางที่ ๒.๓๔	ปริมาณการปล่อยก๊าซเรือนกระจกทั้งหมดของประเทศไทย แยกตามภาคการผลิต พ.ศ. ๒๕๔๗-๒๕๕๖	ල්සම
ตารางที่ ๒.๓๕	เหตุภัยพิบัติธรรมชาติที่เกิดขึ้นในประเทศไทย ในช่วง พ.ศ. ๒๕๕๑-๒๕๖๐	୭୯୭
ตารางที่ ๓.๑	ประเภทของขยะทะเล ๑๐ ลำดับแรก ที่เก็บได้ในวันเก็บขยะชายหาดสากล พ.ศ. ๒๕๕๙	ଜଣ୍ଟଳା
ตารางที่ ๓.๒	ปริมาณขยะทะเลของประเทศไทย ๑๐ ลำดับแรก พ.ศ. ๒๕๖๐	ಠಿ೬ೆಡ
ตารางที่ ๓.๓	จำนวนสัตว์ทะเลหายากที่ได้รับผลกระทบจากขยะทะเลในโครงการศึกษาผลกระทบ ขยะทะเลต่อสัตว์ทะเลหายากในพื้นที่อ่าวไทยและอันดามัน พ.ศ. ๒๕๖๐	೦ರಡ
ตารางที่ ๓.๔	ปริมาณขยะทะเลของจังหวัดสมุทรปราการ ๑๐ ลำดับแรก พ.ศ. ๒๕๖๐	ම වල්
ตารางที่ ๓.๕	น้ำหนักขยะลอยน้ำที่ไหลผ่านเข้าและออกปากแม่น้ำเจ้าพระยา ใน ๑ วัน จำแนกตาม ประเภทกิจกรรมการใช้ประโยชน์ ใน พ.ศ. ๒๕๖๐	නි ල්ම





		หน้า
รูปที่ ๑.๑	มูลค่าและอัตราการขยายตัวของผลิตภัณฑ์มวลรวมในประเทศ (Gross Domestic Product: GDP) จำแนกตามภาคการผลิต พ.ศ. ๒๕๕๑-๒๕๖๐	ണ
รูปที่ ๑.๒	จำนวนโครงการและมูลค่าเงินลงทุนที่ยื่นขอส่งเสริมการลงทุนจากต่างประเทศ พ.ศ. ๒๕๕๑-๒๕๖๐	ണ๘
รูปที่ ๑.๓	มูลค่าการนำเข้า-ส่งออก และดุลการค้าระหว่างประเทศ พ.ศ. ๒๕๕๑-๒๕๖๐	ണ്ട
รูปที่ ๑.๔	รายได้ ค่าใช้จ่าย และหนี้สิ้นต่อรายได้ พ.ศ. ๒๕๕๐-๒๕๖๐	
รูปที่ ๑.๕	จำนวนและรายได้จากนักท่องเที่ยวชาวต่างประเทศที่เดินทางมาประเทศไทยและ นักท่องเที่ยวชาวไทย พ.ศ. ๒๕๕๑-๒๕๖๐	ଏ ଭ
รูปที่ ๑.๖	จำนวนและอัตราการขยายตัวของประชากร พ.ศ. ๒๕๕๑-๒๕๖๐	๔๓
รูปที่ ๑.๗	จำนวนประชากร พ.ศ. ๒๕๕๖-๒๕๖๐ และคาดประมาณการจำนวนประชากร พ.ศ. ๒๕๖๔-๒๕๘๓ จำแนกวัยเด็ก วัยแรงงาน และวัยสูงอายุ	હહ
รูปที่ ๑.๘	งบประมาณรายจ่ายประจำปีงบประมาณ พ.ศ. ๒๕๖๑ จำแนกตามยุทธศาสตร์การจัดสรร งบประมาณและรายการค่าดำเนินการภาครัฐ	pm
รูปที่ ๒.๑	แรงขับเคลื่อน แรงกดดัน สถานการณ์ ผลกระทบ และการตอบสนอง: ทรัพยากรดินและการใช้ที่ดิน	ශ්ම
รูปที่ ๒.๒	มูลค่าการผลิต การใช้ การนำเข้า และการส่งออกแร่ของประเทศไทย พ.ศ. ๒๕๕๑-๒๕๖๐	ଝ୍ଲ
รูปที่ ๒.๓	แรงขับเคลื่อน แรงกดดัน สถานการณ์ ผลกระทบ และการตอบสนอง: ทรัพยากรแร่	ನನ
รูปที่ ๒.๔	ปริมาณการผลิตพลังงานขั้นต้น จำแนกตามประเภทพลังงาน พ.ศ. ๒๕๕๑-๒๕๖๐	 000
รูปที่ ๒.๕	สัดส่วนการผลิตพลังงานขั้นต้น จำแนกตามประเภทพลังงาน พ.ศ. ๒๕๕๑-๒๕๖๐	୭ ୦୭
รูปที่ ๒.๖	ปริมาณการนำเข้า (สุทธิ) พลังงานขั้นต้น จำแนกตามประเภทพลังงาน พ.ศ. ๒๕๕๑-๒๕๖๐	രഠി
รูปที่ ๒.๗	ค่าความเข้มข้นของการใช้พลังงาน พ.ศ. ๒๕๕๑-๒๕๖๐	ලෙම
รูปที่ ๒.๘	ค่าความยืดหยุ่นของการใช้พลังงานต่อผลิตภัณฑ์มวลรวมในประเทศ พ.ศ. ๒๕๕๑-๒๕๖๐	ලෙව
รูปที่ ๒.๙	ปริมาณการปล่อยก๊าซคาร์บอนไดออกไซด์ (CO ₂) จากการใช้พลังงานของประเทศไทย จำแนกตามสาขาเศรษฐกิจ พ.ศ. ๒๕๕๑-๒๕๖๐	<u></u>
รูปที่ ๒.๑๐	ปริมาณการปล่อยก๊าซคาร์บอนไดออกไซด์ (CO2) ต่อผลิตภัณฑ์มวลรวมในประเทศ (GDP) พ.ศ. ๒๕๕๑-๒๕๖๐	೦೦ಡ
รูปที่ ๒.๑๑	แรงขับเคลื่อน แรงกดดัน สถานการณ์ ผลกระทบ และการตอบสนอง: พลังงาน	999
รูปที่ ๒.๑๒	จำนวนและสัดส่วนพื้นที่ป่าไม้ของประเทศไทย ในปีที่มีการสำรวจ พ.ศ. ๒๕๔๓-๒๕๖๐	രില




สารบัญ รูป (ต่อ)

		หนา
รูปที่ ๒.๑๓	แรงขับเคลื่อน แรงกดดัน สถานการณ์ ผลกระทบ และการตอบสนอง: ทรัพยากรป่าไม้และสัตว์ป่า	මම ී
รูปที่ ๒.๑๔	ปริมาณฝนสะสมรายปี พ.ศ. ๒๕๕๑-๒๕๖๐	අම්ම
รูปที่ ๒.๑๕	แรงขับเคลื่อน แรงกดดัน สถานการณ์ ผลกระทบ และการตอบสนอง: ทรัพยากรน้ำ	ଉளମ
รูปที่ ๒.๑๖	ปริมาณการจับสัตว์น้ำต่อหน่วยลงแรงประมง พ.ศ. ๒๕๕๑-๒๕๖๐	െട
รูปที่ ๒.๑๗	จำนวนสัตว์ทะเลหายากเกยตื้น พ.ศ. ๒๕๕๑-๒๕๖๐	ଉ द୍ଦେଶ
รูปที่ ๒.๑๘	แรงขับเคลื่อน แรงกดดัน สถานการณ์ ผลกระทบ และการตอบสนอง: ทรัพยากรทางทะเล และชายฝั่ง	୦୯୯
รูปที่ ๒.๑๙	จำนวนชนิดพันธุ์สัตว์มีกระดูกสันหลังที่ถูกคุกคาม พ.ศ. ๒๕๔๘ ๒๕๕๖ และ ๒๕๕๙	<u>ಿ</u>
รูปที่ ๒.๒๐	แรงขับเคลื่อน แรงกดดัน สถานการณ์ ผลกระทบ และการตอบสนอง: ความหลากหลาย ทางชีวภาพ	ವರೂ
รูปที่ ๒.๒๑	ปริมาณฝุ่นละอองขนาดไม่เกิน ๑๐ ไมครอน (PM ₁₀) ค่าเฉลี่ยรายปีและค่าเฉลี่ยรายพื้นที่ พ.ศ. ๒๕๕๑-๒๕๖๐	තිල්
รูปที่ ๒.๒๒	ปริมาณฝุ่นละอองขนาดไม่เกิน ๒.๕ ไมครอน (PM _{2.5}) ค่าเฉลี่ยรายปีและค่าเฉลี่ยรายพื้นที่ พ.ศ. ๒๕๕๔-๒๕๖๐	ଭଜାଠ
รูปที่ ๒.๒๓	ปริมาณก๊าซโอโซน (O_3) ค่าเฉลี่ย ๑ ชั่วโมงสูงสุด และค่าเฉลี่ยรายพื้นที่ พ.ศ. ๒๕๕๑-๒๕๖๐	ଉଖଠ
รูปที่ ๒.๒๔	ระดับเสียงบริเวณพื้นที่ริมถนนในกรุงเทพมหานครและปริมณฑล พ.ศ. ๒๕๕๑-๒๕๖๐	ලේශම
รูปที่ ๒.๒๕	ระดับเสียงบริเวณพื้นที่ทั่วไปในกรุงเทพมหานครและปริมณฑล พ.ศ. ๒๕๕๑-๒๕๖๐	ଡଣାଣ
รูปที่ ๒.๒๖	ระดับเสียงบริเวณพื้นที่ริมถนนในต่างจังหวัด พ.ศ. ๒๕๕๑-๒๕๖๐	ബെය
รูปที่ ๒.๒๗	ระดับเสียงบริเวณพื้นที่ทั่วไปในต่างจังหวัด พ.ศ. ๒๕๕๑-๒๕๖๐	ബെය
รูปที่ ๒.๒๘	แรงขับเคลื่อน แรงกดดัน สถานการณ์ ผลกระทบ และการตอบสนอง: มลพิษทางอากาศ และเสียง	രെ
ริกมุ ๒.๒๙	แนวโน้มสถานการณ์คุณภาพน้ำในแหล่งน้ำผิวดิน พ.ศ. ๒๕๕๑-๒๕๖๐	<u></u> ಇಡ್ಡ
รูปที่ ๒.๓๐	แนวโน้มสถานการณ์คุณภาพน้ำทะเลชายฝั่งทั่วประเทศ พ.ศ. ๒๕๕๑-๒๕๖๐	<u></u> ೧೭೭
รูปที่ ๒.๓๑	แรงขับเคลื่อน แรงกดดัน สถานการณ์ ผลกระทบ และการตอบสนอง: คุณภาพน้ำ	ଉଟ୍ଟ
รูปที่ ๒.๓๒	ปริมาณขยะมูลฝอยชุมชนที่เกิดขึ้น การนำไปใช้ประโยชน์ การกำจัดอย่างถูกต้อง และขยะมูลฝอยที่ไม่ได้รับการจัดการ พ.ศ. ๒๕๕๑-๒๕๖๐	୭୯୯୯
รูปที่ ๒.๓๓	ปริมาณการใช้ประโยชน์จากขยะมูลฝอยชุมชน พ.ศ. ๒๕๕๑-๒๕๖๐	<u>ଉ</u> ଝାଣ
รูปที่ ๒.๓๔	แรงขับเคลื่อน แรงกดดัน สถานการณ์ ผลกระทบ และการตอบสนอง: ขยะมูลฝอย ของเสียอันตราย มูลฝอยติดเชื้อ และสารอันตราย	pon
	_	



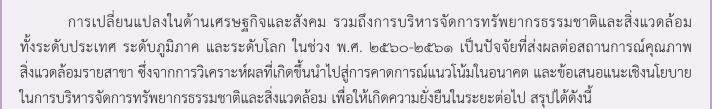
รูปที่ ๒.๓๕	จำนวนประชากรของผู้อยู่ในเขตเมือง พ.ศ. ๒๕๕๑-๒๕๖๐	ಠ೦ಡ
รูปที่ ๒.๓๖	แรงขับเคลื่อน แรงกดดัน สถานการณ์ ผลกระทบ และการตอบสนอง: สิ่งแวดล้อมชุมชน	තමල්
รูปที่ ๒.๓๗	แรงขับเคลื่อน แรงกดดัน สถานการณ์ ผลกระทบ และการตอบสนอง: สิ่งแวดล้อมธรรมชาติ และศิลปกรรม	මසම
รูปที่ ๒.๓๘	อุณหภูมิเฉลี่ยรายเดือนและรายปีของประเทศไทยที่ต่างจากค่าปกติ พ.ศ. ๒๕๖๐	ഉണണ
รูปที่ ๒.๓๙	อุณหภูมิเฉลี่ยทั้งปีของประเทศไทยที่ต่างจากค่าปกติ พ.ศ. ๒๕๕๕-๒๕๖๐	୭୩୯
รูปที่ ๒.๔๐	ปริมาณฝนรายเดือนและรวมทั้งปีของประเทศไทย พ.ศ. ๒๕๖๐ ที่ต่างจากค่าปกติ (ร้อยละ)	୭୩୯
รูปที่ ๒.๔๑	ค่าเฉลี่ยระดับน้ำทะเล ณ สถานีตรวจวัด พ.ศ. ๒๕๕๑-๒๕๖๐	ම්ස ද
รูปที่ ๒.๔๒	อัตราผู้ป่วยด้วยโรคเฝ้าระวัง พ.ศ. ๒๕๕๑-๒๕๖๐	ම්සි
รูปที่ ๒.๔๓	แรงขับเคลื่อน แรงกดดัน สถานการณ์ ผลกระทบ และการตอบสนอง: การเปลี่ยนแปลง สภาพภูมิอากาศและภัยพิบัติ	මඳව







ผู้บริหาร



ภาพรวมการเปลี่ยนแปลง

การเปลี่ยนแปลงทางเศรษฐกิจและสังคมของประเทศไทย ใน พ.ศ. ๒๕๖๐ พบว่า เศรษฐกิจไทยปรับตัวดีขึ้น โดยผลิตภัณฑ์มวลรวมในประเทศขยายตัวเพิ่มขึ้นจาก พ.ศ. ๒๕๕๙ การนำเข้าและส่งออกสินค้ามีมูลค่าเพิ่มขึ้น แม้ว่าจะมี มูลค่าการลงทุนจากต่างประเทศลดลง และมีภาวะดุลการค้าเกินดุลลดลง สำหรับการท่องเที่ยว พบว่า มีจำนวนนักท่องเที่ยว ชาวไทยและชาวต่างประเทศเพิ่มขึ้น ส่งผลให้รายได้จากการท่องเที่ยวเพิ่มขึ้นเช่นกัน นอกจากนี้ รัฐบาลได้มีนโยบายและ มาตรการเพื่อกระตุ้นเศรษฐกิจของประเทศไทย อาทิ โครงการพัฒนาระเบียงเศรษฐกิจพิเศษภาคตะวันออก ในพื้นที่ ๓ จังหวัด (จังหวัดชลบุรี ระยอง และฉะเชิงเทรา) สำหรับการเปลี่ยนแปลงทางสังคม พบว่า จำนวนประชากรค่อนข้างคงที่ อย่างไรก็ตาม ในระยะ ๒๐ ปีข้างหน้า กลุ่มผู้สูงอายุจะมีจำนวนเพิ่มขึ้นเป็น ๒ เท่า ทำให้ประเทศไทยต้องให้ความสำคัญต่อการเตรียม ความพร้อมด้านการบริการสุขภาพและสวัสดิการ ในส่วนของสถานการณ์สุขภาพที่เกิดจากมลพิษและสิ่งแวดล้อม พบว่า มีผู้ป่วยจากสารกำจัดศัตรูพืชเพิ่มขึ้น แต่มีผู้ป่วยจากโรคระบบทางเดินหายใจที่มีสาเหตุหลักมาจากมลพิษทางอากาศลดลง ทั้งนี้ การเปลี่ยนแปลงดังกล่าว ส่งผลให้มีการใช้ทรัพยากรธรรมชาติในด้านต่างๆ เพิ่มขึ้น และก่อให้เกิดมลพิษที่ส่งผลกระทบ ต่อสภาพแวดล้อมและคุณภาพชีวิตของประชาชน

การบริหารจัดการทรัพยากรธรรมชาติและสิ่งแวดล้อมในประเทศไทย ผ่านการกำหนดนโยบายและมาตรการ สำคัญๆ โดยยึดหลักปรัชญาของเศรษฐกิจพอเพียง และการมีส่วนร่วมกับประชาคมโลก ในการขับเคลื่อนการพัฒนาให้บรรลุ เป้าหมายการพัฒนาที่ยั่งยืน โดยมีการจัดทำยุทธศาสตร์ชาติ (พ.ศ. ๒๕๖๑-๒๕๘๐) ประกอบด้วย ยุทธศาสตร์ชาติ ด้านการสร้างการเติบโตบนคุณภาพชีวิตที่เป็นมิตรกับสิ่งแวดล้อม การจัดทำแผนการปฏิรูปประเทศด้านทรัพยากรธรรมชาติ และสิ่งแวดล้อม การจัดทำแผนและดำเนินมาตรการด้านต่างๆ ตลอดจนการพัฒนาและปรับปรุงกฎหมายที่เกี่ยวข้อง นอกจากนี้ ได้มีการจัดสรรงบประมาณเพื่อการบริหารจัดการทรัพยากรธรรมชาติและสิ่งแวดล้อมเพิ่มขึ้นจากปีที่ผ่านมา ทั้งนี้ ในด้านสังคม ยังคงมีการขับเคลื่อนไปสู่สังคมที่เป็นมิตรกับสิ่งแวดล้อม ทั้งจากภาครัฐที่มีการขับเคลื่อนนโยบายการพัฒนา ให้เกิดผลในทางปฏิบัติ อาทิ การรณรงค์ในเรื่องการลดขยะพลาสติก และจากกระแสสังคมโดยเฉพาะสื่อออนไลน์ที่ทำให้ สังคมตื่นตัวเกี่ยวกับการสร้างจิตสำนึกในการอนุรักษ์ทรัพยากรธรรมชาติและสิ่งแวดล้อมมากขึ้น

สถานการณ์และการดำเนินการด้านสิ่งแวดล้อมระดับโลกและภูมิภาค ที่ประเทศต่างๆ ให้ความสำคัญ รวมทั้ง ประเทศไทย ได้แก่ การเปลี่ยนแปลงสภาพภูมิอากาศ ภัยพิบัติทางธรรมชาติที่ทวีความรุนแรงเพิ่มขึ้น พื้นที่ป่าไม้ทั่วโลก มีอัตราลดลง การประสบภาวะขาดแคลนน้ำและไม่สามารถเข้าถึงน้ำสะอาด ความเสื่อมโทรมของระบบนิเวศและความหลากหลาย ทางชีวภาพ และปัญหาขยะทะเล



สถานการณ์คุณภาพสิ่งแวดล้อมรายสาขาของประเทศไทย ในช่วง พ.ศ. ๒๕๖๐-๒๕๖๑ สรุปได้ ดังนี้

๑) ทรัพยากรดินและการใช้ที่ดิน โดยในด้านทรัพยากรดิน พบว่า จากการสำรวจของกรมพัฒนาที่ดิน ในส่วนของ ดินที่มีปัญหาทางการเกษตร ซึ่งมีเนื้อที่ร้อยละ ๑๗.๔๔ ของพื้นที่ประเทศ ได้รับการฟื้นฟูให้ใช้ประโยชน์ได้อย่างเหมาะสมเพิ่มขึ้น ส่วนด้านการใช้ที่ดิน ในช่วง พ.ศ. ๒๕๕๘-๒๕๕๙ พบว่า สัดส่วนการใช้ที่ดิน ส่วนใหญ่ที่ดินถูกนำไปใช้เป็นพื้นที่เกษตรกรรม มีเนื้อที่ ร้อยละ ๕๕.๔๑ ของพื้นที่ประเทศ รองลงมา คือ พื้นที่ป่าไม้ พื้นที่ชุมชนและสิ่งปลูกสร้าง พื้นที่เบ็ดเตล็ด และพื้นที่น้ำ ตามลำดับ เมื่อเทียบกับในช่วง พ.ศ. ๒๕๕๓-๒๕๕๖ พบว่า มีการใช้ที่ดินเพื่อการเกษตร ในการปลูกไม้ยืนต้นเพิ่มขึ้น และพื้นที่ นาข้าวและนาร้างลดลง นอกจากนี้ ได้มีการจัดที่ดินทำกินให้ชุมชนอย่างต่อเนื่องตั้งแต่ พ.ศ. ๒๕๕๘ เพื่อเป็นการแก้ปัญหา การไร้ที่ดินทำกินของเกษตรกร และการรุกล้ำปาสงวนแห่งชาติหรือการบุกรุกที่ดินของรัฐ และการถือครองที่ดินของประเทศ ซึ่งประเทศไทยยังคงประสบปัญหาความเหลื่อมล้ำทางด้านสินทรัพย์และการถือครองที่ดิน โดยกลุ่มผู้ที่ถือครองที่ดินมากที่สุด มีส่วนแบ่งการถือครองที่ดินมากกว่าร้อยละ ๑๐ ของพื้นที่ทั้งหมด ส่วนผู้ถือครองที่ดินน้อยที่สุด มีส่วนแบ่งการถือครองที่ดิน ร้อยละ ๑.๒ ของพื้นที่ทั้งหมดเท่านั้น

หน่วยงานที่เกี่ยวข้องได้มีการดำเนินงาน ในส่วนที่เกี่ยวกับทรัพยากรดิน ได้แก่ ดำเนินการฟื้นฟูและปรับปรุง คุณภาพดิน ส่งเสริมการอนุรักษ์ดินและน้ำ ส่งเสริมเกษตรอินทรีย์ และการจัดทำยุทธศาสตร์การพัฒนาเกษตรอินทรีย์ แห่งชาติ พ.ศ. ๒๕๖๐-๒๕๖๔ เพื่อส่งเสริมการผลิตด้านการเกษตรที่เกื้อหนุนต่อระบบนิเวศ และอนุรักษ์ทรัพยากรและ สภาพแวดล้อมสู่ความอุดมสมบูรณ์ สำหรับการดำเนินงานในส่วนที่เกี่ยวกับการใช้ที่ดิน ได้แก่ การจัดทำร่างพระราชบัญญัติ คณะกรรมการนโยบายที่ดินแห่งชาติ พ.ศ. และร่างพระราชบัญญัติแก้ไขเพิ่มเติมประมวลกฎหมายที่ดิน (ฉบับที่ ..) พ.ศ. ยุทธศาสตร์กรมพัฒนาที่ดินในช่วงแผนพัฒนา เศรษฐกิจและสังคมแห่งชาติ ฉบับที่ ๑๒ (พ.ศ. ๒๕๖๐-๒๕๖๔) ร่างแผนการบริหารจัดการที่ดินและทรัพยากรดินของประเทศ (พ.ศ. ๒๕๖๐-๒๕๖๔) และแผนปฏิบัติการบริหารจัดการที่ดินและทรัพยากรดินของประเทศ ระยะเร่งด่วน รวมทั้งการดำเนิน โครงการบริหารจัดการพื้นที่เกษตรกรรม (Zoning by Agri-Map) เพื่อปรับเปลี่ยนกิจกรรมการเพาะปลูกพืชให้มีความเหมาะสม กับสภาพพื้นที่

๒) ทรัพยากรแร่ จากข้อมูลกรมอุตสาหกรรมพื้นฐานและการเหมืองแร่ พ.ศ. ๒๕๖๐ พบว่า มูลค่าการผลิต การใช้ และการส่งออกแร่ มีมูลค่าลดลง จาก พ.ศ. ๒๕๕๘ โดยแร่ที่มีมูลค่าการผลิตและการใช้สูงที่สุด คือ หินปูน ซึ่งส่วนใหญ่ใช้ในอุตสาหกรรมปูนซีเมนต์ และอุตสาหกรรมก่อสร้าง และแร่ที่มีมูลค่าการส่งออกสูงที่สุด คือ โลหะดีบุก ในขณะที่มูลค่าการนำเข้าแร่ มีมูลค่าเพิ่มขึ้น เมื่อเทียบกับ พ.ศ. ๒๕๕๘ โดยแร่ที่มีมูลค่าการนำเข้าสูงที่สุด คือ ถ่านหิน บิทูมินัส อย่างไรก็ตาม พบว่า ใน พ.ศ. ๒๕๖๑ จำนวนประทานบัตรเหมืองแร่เปิดดำเนินการลดลง เมื่อเปรียบเทียบกับ พ.ศ. ๒๕๖๐ โดยอยู่ในพื้นที่ภาคกลางมากที่สุด

หน่วยงานที่เกี่ยวข้องได้มีการดำเนินงาน เพื่อสนับสนุนและขับเคลื่อนการดำเนินงานตามพระราชบัญญัติแร่ พ.ศ. ๒๕๖๐ และปฏิรูปการบริหารจัดการแร่ ภายใต้การกำกับดูแลของคณะกรรมการนโยบายบริหารจัดการแร่แห่งชาติ รวมทั้งจัดทำยุทธศาสตร์การบริหารจัดการแร่ ๒๐ ปี (พ.ศ. ๒๕๖๐-๒๕๗๙) และแผนแม่บทการบริหารจัดการแร่





พ.ศ. ๒๕๖๐-๒๕๖๔ ซึ่งกำหนดเป้าหมายในการพัฒนา คือ การบริหารจัดการทรัพยากรแร่แบบองค์รวม เพื่อสนับสนุนวัตถุดิบ ให้เป็นฐานการผลิตเพื่อการพัฒนาประเทศ ยกระดับคุณภาพชีวิต เป็นมิตรกับสิ่งแวดล้อม และสุขภาพประชาชน นอกจากนี้ ยังให้ความสำคัญกับการสำรวจและประเมินศักยภาพทรัพยากรแร่อย่างต่อเนื่อง และมีการส่งเสริมการทำเหมืองแร่ ที่เป็นมิตรกับสิ่งแวดล้อม เพื่อเข้าสู่มาตรฐานเหมืองแร่สีเขียว (Green Mining Standard) การส่งเสริมอุตสาหกรรมแร่ ให้มีมาตรฐานสากล เพื่อความรับผิดชอบต่อสังคม (CSR-DPIM) โดยมีการขยายกลุ่มเป้าหมายเพิ่มขึ้นทุกปี ตลอดจนส่งเสริม ความร่วมมือและความเข้มแข็งของเครือข่ายทุกภาคส่วน รวมทั้งมีการตรวจประเมินและเฝ้าระวังคุณภาพสิ่งแวดล้อม อย่างต่อเนื่อง และให้ความสำคัญกับการจัดการเรื่องร้องเรียนที่เกิดขึ้น

๓) พลังงาน จากข้อมูลของสำนักงานนโยบายและแผนพลังงาน พบว่า ใน พ.ศ. ๒๕๖๐ ประเทศไทยมีการผลิต พลังงานลดลง จาก พ.ศ. ๒๕๕๘ เนื่องจากแหล่งก๊าซธรรมชาติสำคัญในอ่าวไทยมีการผลิตลดลง เช่นเดียวกับลิกไนต์ที่มี แนวโน้มการผลิตลดลง และไม่มีแหล่งสัมปทานใหม่เพิ่มเติม จึงยังคงมีการนำเข้าพลังงานจากต่างประเทศเพิ่มขึ้น เพื่อให้เพียงพอกับความต้องการใช้ โดยส่วนมากเป็นการนำเข้าน้ำมันดิบ นอกจากนี้ มีการใช้พลังงานเพิ่มขึ้นเล็กน้อย โดยเป็นการใช้น้ำมันสำเร็จรูปมากที่สุด ซึ่งการใช้พลังงานส่งผลให้เกิดการปล่อยก๊าซเรือนกระจก โดยเฉพาะ ก๊าซคาร์บอนไดออกไซด์ อย่างไรก็ตาม ใน พ.ศ. ๒๕๖๐ มีการปล่อยก๊าซคาร์บอนไดออกไซด์ลดลง ร้อยละ ๐.๑๔ จาก พ.ศ. ๒๕๘๘ โดยเป็นการลดลงในภาคการผลิตไฟฟ้า ซึ่งมีการพัฒนาเทคโนโลยีการผลิตไฟฟ้าที่มีประสิทธิภาพมากยิ่งขึ้น และส่วนหนึ่งเนื่องจากปริมาณการผลิตไฟฟ้าจากพลังงานทดแทนเข้าระบบมีปริมาณเพิ่มขึ้น โดยจากข้อมูลกรมพัฒนา พลังงานทดแทนและอนุรักษ์พลังงาน ระบุว่า ใน พ.ศ. ๒๕๖๐ ประเทศไทยมีการใช้พลังงานหมุนเวียนเพิ่มขึ้น คิดเป็นร้อยละ ๖.๑๕ นอกจากนี้ ประเทศไทยมีประสิทธิภาพการใช้พลังงานเพิ่มขึ้น และมีการใช้พลังงานหมุนเวียนเพิ่มขึ้น

หน่วยงานที่เกี่ยวข้องได้มีการดำเนินงานเพื่อการบริหารจัดการพลังงาน ทั้งการขับเคลื่อนการดำเนินงานตาม แผนบูรณาการพลังงานระยะยาว โดยเฉพาะแผนอนุรักษ์พลังงาน พ.ศ. ๒๕๕๘-๒๕๗๘ ซึ่งได้มีการจัดทำแผนปฏิบัติการ อนุรักษ์พลังงาน ๕ ปี (พ.ศ. ๒๕๖๐-๒๕๖๔) เพื่อตอบสนองเป้าหมายการอนุรักษ์พลังงานของประเทศ และแผนพัฒนา พลังงานทดแทนและพลังงานทางเลือก พ.ศ. ๒๕๕๘-๒๕๗๘ เพื่อให้ประเทศไทยสามารถพัฒนาพลังงานทดแทน ให้มีสัดส่วนเพิ่มสูงขึ้น นอกจากนี้ ยังมีการส่งเสริมการใช้พลังงานอย่างมีประสิทธิภาพ ผ่านมาตรการต่างๆ เช่น มาตรการ การจัดการพลังงานในโรงงานและอาคารควบคุม มาตรการการกำหนดมาตรฐานการออกแบบอาคาร และมาตรการสนับสนุน ด้านการเงิน เพื่อการอนุรักษ์พลังงาน เป็นต้น รวมทั้งการส่งเสริมการผลิตพลังงานที่เป็นมิตรกับสิ่งแวดล้อม ทั้งนี้ เพื่อให้มีการใช้ ทรัพยากรธรรมชาติและสิ่งแวดล้อมอย่างคุ้มค่าและยั่งยืน และลดผลกระทบจากการใช้พลังงาน ตลอดจนเพื่อให้บรรลุ เป้าหมายการลดการปล่อยก๊าซเรือนกระจกตามความตกลงปารีส

๔) ทรัพยากรปาไม้และสัตว์ปา สถานการณ์ปาไม้ จากข้อมูลกรมปาไม้ ใน พ.ศ. ๒๕๖๐ ประเทศไทย มีพื้นที่ปาไม้ ๑๐๒.๑๖ ล้านไร่ หรือ ร้อยละ ๓๑.๕๘ ของพื้นที่ประเทศ ซึ่งค่อนข้างคงที่ เมื่อเทียบกับ พ.ศ. ๒๕๕๘ และจำนวนคดีเกี่ยวกับการกระทำผิดกฎหมายเกี่ยวกับปาไม้ลดลง เนื่องจากมีการบูรณาการร่วมกันกับหน่วยงานที่เกี่ยวข้อง และมีการปราบปรามการบุกรุกพื้นที่ปาอย่างเข้มงวดและต่อเนื่อง อีกทั้งในส่วนของไฟป่า พบว่า มีพื้นที่ถูกไฟไหม้ลดลง โดยจากการสำรวจของสำนักงานพัฒนาเทคโนโลยีอวกาศและภูมิสารสนเทศ (องค์การมหาชน) พบจุดความร้อนสะสม ทั้งประเทศไทย ใน พ.ศ. ๒๕๖๐ ลดลง ร้อยละ ๔๒.๒๒ จาก พ.ศ. ๒๕๕๘ ซึ่งเป็นไปในแนวทางเดียวกันกับผลการปฏิบัติงาน ดับไฟป่าของกรมอุทยานแห่งชาติ สัตว์ป่า และพันธุ์พืช ที่มีจำนวนการดับไฟป่าและพื้นที่ถูกไฟไหม้ลดลง นอกจากนี้ ตั้งแต่ พ.ศ. ๒๕๔๓-๒๕๖๑ มีการจัดตั้งป่าชุมชนทั้งสิ้น ๑๑,๑๑๔ หมู่บ้าน เนื้อที่ประมาณ ๖,๐๘๕,๑๘๘ ไร่ ๑ งาน ๕๘ ตารางวา โดยภาคเหนือมีเนื้อที่ปาชุมชนมากที่สุด และมีการดำเนินการจัดตั้งปาชุมชนเพิ่มขึ้นอย่างต่อเนื่อง สำหรับสถานการณ์สัตว์ป่า จากข้อมูลของกรมอุทยานแห่งชาติ สัตว์ป่า และพันธุ์พืช พบว่า ใน พ.ศ. ๒๕๖๑ (ณ เดือนกรกฎาคม) มีจำนวนสัตว์ปาทั้งหมด ๑,๘๗๐ ชนิด จำแนกเป็นสัตว์เลี้ยงลูกด้วยนม ๓๓๕ ชนิด นก ๑,๐๕๐ ชนิด สัตว์เลี้อยคลาน ๔๑๓ ชนิด และสัตว์สะเทินน้ำสะเทินบก ๑๗๒ ชนิด โดยจัดเป็นสัตว์ปาสงวน ๑๘ ชนิด และสัตว์ปาคุ้มครอง มากกว่า ๑,๓๐๔ ชนิด โดยมีคดีเกี่ยวกับการกระทำผิดกฎหมายในการค้าสัตว์ปาลดลง ในขณะที่มีการปล่อยสัตว์ปาคืนสู่ป่า ๓๗ ชนิด จำนวน ๒,๘๕๕ ตัว เพื่อเป็นการเพิ่มประชากรและช่วยรักษาระบบนิเวศให้เกิดความยั่งยืน



หน่วยงานที่เกี่ยวข้องได้มีการดำเนินงาน ตามที่รัฐบาลได้ให้ความสำคัญในการเพิ่มพื้นที่ป่าไม้ เพื่อให้บรรลุเป้าหมาย ตามที่กำหนดในนโยบายป่าไม้แห่งชาติ พ.ศ. ๒๕๒๘ แผนพัฒนาเศรษฐกิจและสังคมแห่งชาติ ฉบับที่ ๑๒ (พ.ศ. ๒๕๑๐๒๕๖๔) และแผนการปฏิรูปประเทศด้านทรัพยากรธรรมชาติและสิ่งแวดล้อม ที่มีเป้าหมายเพิ่มพื้นที่ป่าไม้ อย่างน้อยร้อยละ ๔๐ ของพื้นที่ประเทศ โดยใน พ.ศ. ๒๕๖๐ รัฐบาลมีนโยบายโครงการป่าในเมือง "สวนป่าประชารัฐ เพื่อความสุขของคนไทย" ซึ่งดำเนินการในลักษณะของพื้นที่สาธารณะให้ประชาชนเข้ามาใช้ประโยชน์ได้ตามความเหมาะสม และมีการจัดทำแผนแม่บท แห่งชาติว่าด้วยการพัฒนาสมุนไพรไทย ฉบับที่ ๑ พ.ศ. ๒๕๖๐-๒๕๖๔ การขับเคลื่อนแผนแม่บทการฟื้นฟูอนุรักษ์ป่า และระบบนิเวศ ๒๕ ลุ่มน้ำ กำหนดแนวเขตพื้นที่ป่าไม้ สำรวจและจัดทำระบบฐานข้อมูลพื้นที่ป่าไม้ให้เป็นระบบเดียวกัน และพัฒนาพื้นที่แนวกันชนรอบพื้นที่ป่า รวมทั้งการกำหนดมาตรการป้องกันไฟป่า ตลอดจนการดำเนินงานของศูนย์ปฏิบัติการพิทักษ์ป่าเพื่อเป็นเครือข่ายในการพิทักษ์ปกป้องทรัพยากรป่าไม้ นอกจากนี้ ได้มีการดำเนินการตามอนุสัญญาว่าด้วยการค้า ระหว่างประเทศซึ่งชนิดสัตว์ป่าและพืชป่าที่ใกล้สูญพันธุ์ (CITES) ได้แก่ การจับกุมการกระทำผิดกฎหมายเกี่ยวกับงาช้าง และการจัดทำแผนปฏิบัติการงาช้างแห่งประมาณ พ.ศ. ๒๕๖๑ รวมทั้งการจัดทำแผนการจัดการช้างป่า ในพื้นที่ป่ารอยต่อ ๕ จังหวัด ปังประมาณ พ.ศ. ๒๕๖๑-๒๕๗๐

๕) ทรัพยากรน้ำ จากข้อมูลกรมอุตุนิยมวิทยา ใน พ.ศ. ๒๕๖๐ พบว่า มีปริมาณฝนสะสมรายปีสูงกว่าค่าปกติ คิดเป็น ร้อยละ ๒๗ และสูงกว่า พ.ศ. ๒๕๕๙ สำหรับปริมาณน้ำท่าทั้ง ๒๕ ลุ่มน้ำของประเทศไทย จากข้อมูลของกรมชลประทาน พบว่า มีปริมาณเฉลี่ยทั้งปีลดลงเล็กน้อย ในส่วนของปริมาณน้ำในอ่างเก็บน้ำขนาดกลางและขนาดใหญ่ ใน พ.ศ. ๒๕๖๑ พบว่า มีปริมาตรน้ำใช้การในอ่างเก็บน้ำขนาดกลางและขนาดใหญ่เพิ่มขึ้น จาก พ.ศ. ๒๕๖๐ สำหรับ*ทรัพยากรน้ำบาดาล* พบว่า ใน พ.ศ. ๒๕๖๐ มีปริมาณน้ำบาดาลใช้การเพียงพอต่อความต้องการใช้น้ำ โดยเป็นการใช้เพื่อเกษตรกรรมมากที่สุด รองลงมา คือ ใช้เพื่ออุปโภคบริโภค และอุตสาหกรรม ตามลำดับ

หน่วยงานที่เกี่ยวข้องได้มีการบริหารจัดการทรัพยากรน้ำ ตามแผนยุทธศาสตร์การบริหารจัดการทรัพยากรน้ำ ๑๒ ปี (พ.ศ. ๒๕๘๘-๒๕๖๘) และมีการจัดทำยุทธศาสตร์การบริหารจัดการทรัพยากรน้ำบาดาล ระยะ ๒๐ ปี (พ.ศ. ๒๕๖๐-๒๕๗๘) ร่างยุทธศาสตร์การจัดการคุณภาพน้ำของประเทศไทย พ.ศ. ๒๕๖๐-๒๕๗๘ นอกจากนี้ มีการจัดตั้งสำนักงาน ทรัพยากรน้ำแห่งชาติ เพื่อให้การบริหารจัดการทรัพยากรน้ำเป็นไปอย่างบูรณาการ มีประสิทธิภาพและยั่งยืน รวมทั้ง มีการจัดการในการรับมือต่อปัญหาอุทกภัย และภัยแล้ง พร้อมการวางแผนการบริหารจัดการน้ำและเพาะปลูกพืชฤดูฝนให้สอดคล้องกับนโยบายการผลิตข้าวครบวงจร และมีการส่งเสริมการปลูกพืชฤดูฝนให้ใช้น้ำฝนเป็นหลัก ใช้น้ำชลประทานเสริม เมื่อฝนทิ้งช่วง ตลอดจนบริหารจัดการน้ำท่าให้มีประสิทธิภาพสูงสุดด้วยระบบและอาคารชลประทาน โดยดำเนินการ เก็บกักน้ำในเงื่อนให้มากที่สุด เพื่อความมั่นคงด้านการอุปโภคบริโภค และรักษาระบบนิเวศ

๖) ทรัพยากรทางทะเลและชายฝั่ง จากการสำรวจของกรมประมง พบว่า ใน พ.ศ. ๒๕๖๐ ทรัพยากรประมง มีความอุดมสมบูรณ์ เพิ่มขึ้นจาก พ.ศ. ๒๕๕๘ และจากการสำรวจของกรมทรัพยากรทางทะเลและชายฝั่ง พบว่า สถานการณ์ การกัดเซาะชายฝั่ง ใน พ.ศ. ๒๕๖๐ มีพื้นที่ชายฝั่งที่ถูกกัดเซาะเป็นระยะทางประมาณ ๗๐๔.๔๔ กิโลเมตร เพิ่มขึ้นจาก พ.ศ. ๒๕๕๘ ที่มีพื้นที่ประมาณ ๖๑๘.๐๐ กิโลเมตร โดยมีพื้นที่ชายฝั่งได้รับการดำเนินการแก้ไขแล้ว เป็นระยะทาง ๕๕๘.๗๑ กิโลเมตร คิดเป็นร้อยละ ๗๘.๓๑ ของพื้นที่ชายฝั่งที่ถูกกัดเซาะทั้งหมด ในส่วนของสัตว์ทะเลหายากเกยตื้น ใน พ.ศ. ๒๕๖๐ มีจำนวน ๓๗๗ ตัว เพิ่มขึ้นจาก พ.ศ. ๒๕๕๘ ที่มีจำนวน ๒๙๖ ตัว สำหรับสถานการณ์ปะการังฟอกขาว ใน พ.ศ. ๒๕๖๐ ไม่พบรายงานการฟอกขาวของปะการังในบริเวณน่านน้ำไทย นอกจากนี้ แหล่งหญ้าทะเลตามชายฝั่งทะเลในน่านน้ำไทย โดยรวมในช่วง พ.ศ. ๒๕๕๐-๒๕๖๐ ยังมีความอุดมสมบูรณ์ ร้อยละ ๘๐ และในส่วนของขยะทะเล พบว่า ปริมาณขยะทะเล จากทั้งในทะเลและชายหาด ใน พ.ศ. ๒๕๖๐ ขยะที่พบมากที่สุด คือ ขยะจากพลาสติก

หน่วยงานที่เกี่ยวข้องได้มีการดำเนินงาน ขับเคลื่อนแผนและมาตรการป้องกันการทำประมงผิดกฎหมาย ปรับปรุง และบังคับใช้กฎหมาย อาทิ การตราพระราชกำหนดการประมง (ฉบับที่ ๒) พ.ศ. ๒๕๖๐ แก้ไขกฎกระทรวงคุ้มครองแรงงาน ประมงทะเล พ.ศ. ๒๕๕๗ และการบังคับใช้กฎหมายกับเรือประมงที่ทำการประมงนอกน่านน้ำ โดยไม่ได้รับอนุญาต จัดทำแผนงานโครงการป้องกันและแก้ไขปัญหาการกัดเซาะชายฝั่ง โดยมุ่งเน้นความสอดคล้องกับธรรมชาติไม่ส่งผลต่อเนื่อง ไปยังพื้นที่ข้างเคียง รวมทั้งดำเนินงานตามพระราชบัญญัติส่งเสริมการบริหารจัดการทรัพยากรทางทะเลและชายฝั่ง พ.ศ. ๒๕๕๘ นอกจากนี้ ยังมีการดำเนินโครงการป่าในเมือง โดยมีการสำรวจพื้นที่ป่าชายเลนที่เหมาะสม และอยู่ใกล้ แหล่งชุมชน เพื่อพัฒนาเป็นป่าในเมือง เป็นแหล่งพักผ่อนหย่อนใจ ท่องเที่ยวเชิงอนุรักษ์ เรียนรู้นิเวศป่าชายเลน และ เสริมสร้างการมีส่วนร่วมของภาคราชการ ท้องถิ่น และประชาชนในรูปแบบของประชารัฐ และดำเนินการฟื้นฟูแนวปะการัง ด้วยการปลูกเสริม รวมทั้งช่วยเหลือสัตว์ทะเลหายากเพื่อเพิ่มอัตราการรอดชีวิตจากการเกยตื้น ตลอดจนการจัดการปัญหา แพขยะในทะเล โดยเร่งเก็บกู้ขยะและนำเข้าฝั่งเพื่อไปกำจัดตามหลักวิชาการ

๗) ความหลากหลายทางชีวภาพ จากข้อมูลของสำนักงานนโยบายและแผนทรัพยากรธรรมชาติและสิ่งแวดล้อม พบว่า ใน พ.ศ. ๒๕๖๑ ชนิดพันธุ์ต่างถิ่นที่ควรป้องกัน ควบคุม และกำจัดของประเทศไทย มีจำนวน ๓๒๓ ชนิด เพิ่มขึ้นจาก พ.ศ. ๒๕๕๒ ที่มีจำนวน ๒๗๓ ชนิด โดยเป็นชนิดพันธุ์ต่างถิ่นที่รุกรานแล้ว และชนิดพันธุ์ต่างถิ่นที่มีแนวโน้มรุกราน มีจำนวนเพิ่มขึ้น ในขณะที่ สัตว์มีกระดูกสันหลังที่อยู่ในสถานภาพชนิดพันธุ์ที่ถูกคุกคาม ใน พ.ศ. ๒๕๕๘ เพิ่มขึ้นจาก พ.ศ. ๒๕๕๖ จำนวน ๑๔ ชนิด ประกอบด้วย ปลา จำนวน ๖ ชนิด สัตว์เลี้ยงลูกด้วยนม จำนวน ๕ ชนิด และนก จำนวน ๓ ชนิด สำหรับสถานการณ์ของพื้นที่ชุ่มน้ำชายฝั่งทะเล ใน พ.ศ. ๒๕๖๐ พบว่า มีแนวโน้มคงสภาพ เนื่องจาก ทรัพยากรที่สำรวจได้ ยังคงมีสภาพสมบูรณ์ คงความเป็นเอกลักษณ์โดดเด่นของพื้นที่ รวมทั้งสามารถตอบสนองต่อการใช้ประโยชน์ของมนุษย์ ทั้งระดับท้องถิ่นและระดับภูมิภาค

หน่วยงานที่เกี่ยวข้องได้มีการดำเนินงานตามกรอบการดำเนินงานตามอนุสัญญาว่าด้วยความหลากหลายทางชีวภาพ และอนุสัญญาว่าด้วยพื้นที่ชุ่มน้ำ รวมทั้งได้มีการเผยแพร่และแลกเปลี่ยนความคิดเห็นในการขับเคลื่อนการดำเนินงาน ด้านความหลากหลายทางชีวภาพให้สอดคล้องกับทิศทางการดำเนินงานระดับโลก และในส่วนภูมิภาคอาเซียนได้มีการดำเนินงาน ตามกรอบอาเซียนเพื่อตอบสนองด้านการอนุรักษ์และการจัดการความหลากหลายทางชีวภาพและทรัพยากรธรรมชาติ อย่างยั่งยืน นอกจากนี้ ยังได้มีการขับเคลื่อนแผนแม่บทบูรณาการจัดการความหลากหลายทางชีวภาพ พ.ศ. ๒๕๕๘-๒๕๖๔ ติดตามประเมินผลสัมฤทธิ์การดำเนินงานตามแผนปฏิบัติการจัดการความหลากหลายทางชีวภาพ พ.ศ. ๒๕๕๘-๒๕๕๘ วิเคราะห์ความก้าวหน้าผลการดำเนินงาน รวมทั้งจัดทำแผนปฏิบัติการจัดการความหลากหลายทางชีวภาพ พ.ศ. ๒๕๖๐-๒๕๖๔ ตลอดจนการปรับปรุงมาตรการป้องกัน ควบคุม และกำจัดชนิดพันธุ์ต่างถิ่น เพื่อแก้ไขปัญหาชนิดพันธุ์ต่างถิ่นที่รุกรานใน ประเทศ และกำหนดแนวทางเฝ้าระวัง ป้องกัน และควบคุมหนอนตัวแบนนิวกินี

๘) สถานการณ์มลพิษ พบว่า คุณภาพอากาศ ใน พ.ศ. ๒๕๖๐ เกินค่ามาตรฐานในพื้นที่เมืองที่มีการจราจร หนาแน่น เขตอุตสาหกรรม และพื้นที่เสี่ยงต่อการเผาในที่โล่ง อย่างไรก็ตาม ฝุ่นละอองขนาดไม่เกิน ๒.๕ ไมครอน และ ฝุ่นละอองขนาดไม่เกิน ๑๐ ไมครอน มีค่าเฉลี่ยทั้งประเทศ ลดลงจาก พ.ศ. ๒๕๕๘ ส่วนสถานการณ์หมอกควันและ จุดความร้อนสะสม ในพื้นที่ ๘ จังหวัดภาคเหนือ มีปริมาณฝุ่นละอองขนาดไม่เกิน ๑๐ ไมครอน จำนวนวันที่ปริมาณ ฝุ่นละอองเกินค่ามาตรฐาน และจุดความร้อนสะสม ลดลง สำหรับกรุงเทพมหานคร ใน พ.ศ. ๒๕๖๑ สถานการณ์ฝุ่นละออง ขนาดไม่เกิน ๒.๕ ไมครอน พบเกินค่ามาตรฐานเฉลี่ย ๒๔ ชั่วโมง ตั้งแต่ช่วงกลางเดือนมกราคมจนถึงกลางเดือนกุมภาพันธ์ โดยมีสาเหตุหลักมาจากยานพาหนะ ทั้งนี้ หน่วยงานที่เกี่ยวข้องได้มีการดำเนินงาน จัดทำแผนปฏิบัติการจัดการมลพิษ ทางอากาศและเสียงในกรุงเทพมหานครและปริมณฑล พ.ศ. ๒๕๖๐-๒๕๖๔ และแผนปฏิบัติการป้องกันและแก้ไขปัญหา หมอกควันภาคเหนือ พ.ศ. ๒๕๖๐ รวมทั้งดำเนินมาตรการการป้องกันและแก้ไขปัญหาผุ่นละอองในพื้นที่กรุงเทพมหานคร นอกจากนี้ ได้มีการปรับปรุงมาตรฐานก๊าซคาร์บอนไดซัลไฟด์ในบรรยากาศโดยทั่วไป

ระดับเสียง พบว่า ใน พ.ศ. ๒๕๖๐ ระดับเสียงบริเวณพื้นที่ริมถนนและพื้นที่ทั่วไป ส่วนใหญ่อยู่ในเกณฑ์มาตรฐาน โดยพื้นที่ริมถนนในกรุงเทพมหานครและปริมณฑล มีระดับเสียงเฉลี่ย ลดลงจาก พ.ศ. ๒๕๕๘ และมีบางจุดตรวจวัด ที่เกินค่ามาตรฐาน ส่วนบริเวณพื้นที่ทั่วไปมีระดับเสียงเฉลี่ยเพิ่มขึ้น ในขณะที่ บริเวณพื้นที่ริมถนนในต่างจังหวัด มีระดับเสียงเฉลี่ยใกล้เคียงกับ พ.ศ. ๒๕๕๘ และในบริเวณพื้นที่ทั่วไป มีระดับเสียงเฉลี่ยลดลง ทั้งนี้ หน่วยงานที่เกี่ยวข้อง ได้มีการดำเนินงาน จัดทำแผนปฏิบัติการจัดการมลพิษทางอากาศและเสียง ในกรุงเทพมหานครและปริมณฑล พ.ศ. ๒๕๖๐-๒๕๖๔ พัฒนาระบบตรวจสอบมลพิษทางเสียงเพื่อรับรองแบบรถ ให้มีมาตรฐานเป็นไปในทิศทางเดียวกับ สหประชาชาติ จัดกิจกรรมรณรงค์ลดการใช้รถยนต์ส่วนตัวให้ทุกคนได้เกิดความตื่นตัวและตระหนักถึงการประหยัดน้ำมัน เพื่อลดปัญหามลภาวะทางอากาศและเสียง รวมทั้งมีการบังคับใช้กฎหมายควบคุมรถที่มีเสียงดังเกินมาตรฐานในเส้นทางจราจร

คุณภาพน้ำผิวดิน พบว่า ใน พ.ศ. ๒๕๖๐ อยู่ในเกณฑ์พอใช้ถึงดี เพิ่มขึ้นจาก พ.ศ. ๒๕๕๘ และอยู่ในเกณฑ์เสื่อมโทรม ลดลง โดยไม่มีแหล่งน้ำที่มีคุณภาพน้ำอยู่ในเกณฑ์ดีมากและเสื่อมโทรมมาก ทั้งนี้ คุณภาพแหล่งน้ำผิวดินที่ดีที่สุด อยู่ในภาคตะวันออกเฉียงเหนือ อาทิ แม่น้ำสงคราม และลำชี และหน่วยงานภาครัฐได้มีการปรับปรุงระบบฐานข้อมูลคุณภาพน้ำ ในแหล่งน้ำผิวดินทั่วประเทศ พัฒนาระบบเฝ้าระวังคุณภาพน้ำ และจัดทำระบบคาดการณ์คุณภาพน้ำและเตือนภัยวิกฤติ คุณภาพน้ำ รวมทั้งออกประกาศกระทรวงอุตสาหกรรม เรื่อง กำหนดมาตรฐานควบคุมการระบายน้ำทิ้งจากโรงงาน พ.ศ. ๒๕๖๐ เพื่อปรับปรุงการกำหนดมาตรฐานควบคุมการระบายน้ำทิ้งจากการประกอบกิจการโรงงาน นอกจากนี้ ได้มีการจัดทำรถบำบัดน้ำเสียพลังงานแสงอาทิตย์เพื่อบริการประชาชน

คุณภาพน้ำทะเลชายฝั่ง ใน พ.ศ. ๒๕๖๐ มีแนวโน้มดีขึ้นจาก พ.ศ. ๒๕๕๘ โดยคุณภาพน้ำทะเลชายฝั่งที่อยู่ในเกณฑ์ พอใช้ถึงดี เพิ่มขึ้นจาก พ.ศ. ๒๕๕๘ และอยู่ในเกณฑ์เสื่อมโทรมถึงเสื่อมโทรมมาก ลดลง โดยแหล่งน้ำทะเลที่มีคุณภาพดีที่สุด ๕ อันดับแรก ได้แก่ อ่าวสะพลี และอ่าวทุ่งวัวแล่น จังหวัดชุมพร ทะเลแหวก และหาดต้นไทร เกาะพีพี จังหวัดกระบี่ และ ช่องแสมสาร จังหวัดชลบุรี ตามลำดับ ทั้งนี้ ปัจจัยที่ส่งผลให้คุณภาพน้ำทะเลชายฝั่งดีขึ้น เนื่องจากการบริหารจัดการกิจกรรมต่างๆ บริเวณชายฝั่งทะเลและการป้องกันและลดมลพิษจากแหล่งกำเนิดมลพิษจากบนฝั่ง ส่วนคุณภาพน้ำทะเลมีความเสื่อมโทรม



เนื่องจากเป็นพื้นที่รองรับน้ำเสียจากแหล่งชุมชน อุตสาหกรรม เกษตรกรรม และการเพาะเลี้ยงสัตว์น้ำ อย่างไรก็ตาม หน่วยงานที่เกี่ยวข้องได้มีการดำเนินงานตามนโยบายของรัฐบาลและกระทรวงทรัพยากรธรรมชาติและสิ่งแวดล้อม ในการแก้ไขปัญหาน้ำเสียและขยะมูลฝอย โดยใช้แนวทางประชารัฐร่วมใจ แก้ไขปัญหาน้ำเสีย ส่งเสริมการใช้เทคโนโลยีสะอาด อุตสาหกรรมสีเขียว รวมทั้งก่อสร้างระบบบำบัดน้ำเสียเพิ่มเติมในพื้นที่ที่คุณภาพน้ำวิกฤติ ตลอดจนการเฝ้าระวัง ติดตาม ตรวจสอบคุณภาพน้ำทะเลชายฝั่ง

คุณภาพน้ำบาดาล ใน พ.ศ. ๒๕๖๐ โดยทั่วไปยังคงอยู่ในเกณฑ์มาตรฐานที่ใช้บริโภคได้ แต่บางพื้นที่มีปริมาณ แร่ธาตุสูงเกินเกณฑ์มาตรฐาน สภาพปัญหาของคุณภาพน้ำบาดาลโดยทั่วไป พบว่า มีเหล็กและแมงกานีสในปริมาณที่สูง ทำให้ต้องมีระบบปรับปรุงคุณภาพน้ำบาดาลในพื้นที่ที่มีปัญหา และหน่วยงานภาครัฐได้มีการเฝ้าระวังและติดตามในพื้นที่เสี่ยง ต่อการปนเปื้อนจากการฝังกลบโดยไม่ถูกหลักวิชาการ การลักลอบทิ้งกากของเสีย การทำเหมืองแร่ และมีการสำรวจและศึกษา ค่าพื้นฐานโลหะหนักในน้ำบาดาลในพื้นที่ภาคกลางและตะวันออก เพื่อใช้ในการบริหารจัดการเพื่อให้เกิดความยั่งยืน นอกจากนี้ ได้ดำเนินการสร้างเครือข่ายการบริหารจัดการทรัพยากรน้ำบาดาลภายใต้โครงการเสริมสร้างองค์ความรู้ด้านน้ำบาดาลและ เครือข่ายเพื่อการบริหารน้ำบาดาลอย่างยั่งยืนด้วย

สำหรับ ขยะมูลฝอย ใน พ.ศ. ๒๕๖๐ มีปริมาณที่เกิดขึ้นทั่วประเทศ ประมาณ ๒๗.๓๗ ล้านตัน เพิ่มขึ้นจาก พ.ศ. ๒๕๕๙ ที่มีปริมาณ ๒๗.๑๖ ล้านตัน อย่างไรก็ตาม มีปริมาณขยะมูลฝอยที่ถูกนำไปกำจัดอย่างถูกต้อง และขยะมูลฝอย ที่ถูกนำกลับมาใช้ประโยชน์เพิ่มขึ้น ทำให้ปริมาณขยะมูลฝอยที่ถูกนำไปกำจัดอย่างไม่ถูกต้องลดลง ในขณะที่ ของเสียอันตราย พบว่า ของเสียอันตรายชุมชนมีจำนวนเพิ่มขึ้น ซึ่งส่วนใหญ่เป็นชากผลิตภัณฑ์เครื่องใช้ไฟฟ้าและอิเล็กทรอนิกส์ โดยใน พ.ศ. ๒๕๖๐ มีการนำเข้าขยะอิเล็กทรอนิกส์ จำนวน ๕๓,๒๙๐.๖๐ ตัน ซึ่งเพิ่มขึ้นจาก พ.ศ. ๒๕๕๙ สำหรับของเสียอันตราย จากอุตสาหกรรม มีปริมาณกากอุตสาหกรรมเข้าสู่ระบบการจัดการลดลง ในส่วนของมูลฝอยติดเชื้อ มีปริมาณเพิ่มขึ้น ในขณะที่ สารอันตราย มีการนำเข้าสารอันตรายทางการเกษตรเพิ่มขึ้น โดยนำเข้าสารกำจัดวัชพีขมากที่สุด ส่วนสารอันตราย ภาคอุตสาหกรรมมีการนำเข้าลดลง ทั้งนี้ หน่วยงานที่เกี่ยวข้องได้มีการดำเนินงานตามแผนปฏิบัติการประเทศไทยไร้ขยะ ระยะ ๑ ปี การลงนามบันทึกความร่วมมือกับภาคเอกชนเลิกใช้พลาสติกหุ้มฝาน้ำดื่ม บูรณาการร่วมกันในการขับเคลื่อน โครงการเมืองสวยใส ไร้มลพิษ และร่วมมือกับผู้ประกอบการให้รับคืนโทรศัพท์มือถือจากประชาชนมารีไซเคิล รวมทั้งจัดตั้ง จุดรวบรวมของเสียอันตรายจากชุมชน บริเวณห้างสรรพสินค้าและร้านสะดวกชื้อ นอกจากนี้ ได้มีการจัดทำแผนแม่บท การจัดการมูลฝอยติดเชื้อ พ.ศ. ๒๕๖๑-๒๕๖๔ และการจัดโปรแกรมการกำกับการขนส่งมูลฝอยติดเชื้อ รวมทั้งการประชุม เชิงปฏิบัติการเกี่ยวกับแนวทางการบริหารจัดการของเสียอันตรายจากชุมชน สำหรับองค์กรปกครองส่วนท้องถิ่น

๙) สิ่งแวดล้อมชุมชน ใน พ.ศ. ๒๕๖๐ ประชากรในกรุงเทพมหานครและในเขตเทศบาล มีจำนวนเพิ่มขึ้น เล็กน้อยจาก พ.ศ. ๒๕๕๙ โดยจำนวนประชากรที่เข้าสู่เมืองมีแนวโน้มเพิ่มขึ้น ในขณะที่ ชุมชนแออัดของกรุงเทพมหานคร มีจำนวนลดลง สำหรับพื้นที่สีเขียวในรูปแบบสวนสาธารณะของกรุงเทพมหานคร มีสัดส่วนพื้นที่สีเขียวต่อประชากร เพิ่มขึ้น โดยมีพื้นที่สีเขียวเท่ากับ ๖.๔๓ ตารางเมตรต่อคน แต่ยังคงต่ำกว่ามาตรฐานขององค์การอนามัยโลกที่กำหนดไว้ เท่ากับ ๙ ตารางเมตรต่อคน

หน่วยงานที่เกี่ยวข้องได้มีการดำเนินงาน เพื่อเพิ่มพื้นที่สีเขียว การจัดการขยะชุมชน การจัดการสิ่งแวดล้อม ภูมิทัศน์ การประกาศพื้นที่คุ้มครองสิ่งแวดล้อม และมีกิจกรรมในการพัฒนาสิ่งแวดล้อมเมืองและชุมชน ตลอดจน บูรณาการความร่วมมือในระดับประเทศและท้องถิ่น โดยการจัดทำผังเมืองรวมกรุงเทพมหานคร (ปรับปรุงครั้งที่ ๔) พัฒนา เมืองอัจฉริยะ (Smart City) ในระยะ ๕ ปี จัดทำแนวทางการขับเคลื่อนการจัดการพื้นที่สีเขียวอย่างยั่งยืน พัฒนาระบบ ฐานข้อมูล Thai Green Urban: TGU ผลักดันมาตรการจูงใจภาคเอกชนในการเพิ่มพื้นที่สีเขียวโดยลดหย่อนภาษี จัดทำ โครงการขับเคลื่อนการพัฒนาตามแนวคิดต้นแบบเมืองนิเวศ เพื่อการจัดการสิ่งแวดล้อมเมืองและชุมชนที่ยั่งยืน ดำเนินการ

ตามแผนปฏิบัติการ "ประเทศไทยไร้ขยะ" ผลักดันให้ภาคส่วนต่างๆ นำแผนจัดการสิ่งแวดล้อมภูมิทัศน์เมืองสีเขียว เทศบาล เมืองประจวบคีรีขันธ์ ไปปฏิบัติและพัฒนาเมืองคาร์บอนต่ำผ่านระบบการจัดการเมืองอย่างยั่งยืน นอกจากนี้ ได้มีการพัฒนา เกณฑ์และตัวชี้วัดสิ่งแวดล้อมเมือง เพื่อพัฒนาเครื่องมือติดตามสิ่งแวดล้อมเมืองตามกรอบเกณฑ์และตัวชี้วัดอาเซียน ด้านสิ่งแวดล้อมเมืองที่ยั่งยืน ตลอดจนการดำเนินงานด้านการพัฒนาเมืองอัจฉริยะ

๑๐) สิ่งแวดล้อมธรรมชาติและศิลปกรรม พบว่า สถานการณ์สิ่งแวดล้อมธรรมชาติ ใน พ.ศ. ๒๕๖๑ แหล่งธรรมชาติอันควรอนุรักษ์ประเภทภูเขา น้ำตก ธรณีสัณฐานและภูมิลักษณวรรณา และถ้ำ ส่วนใหญ่อยู่ในเกณฑ์ การรักษาคุณภาพสิ่งแวดล้อมแหล่งธรรมชาติอันควรอนุรักษ์ในระดับดี และหน่วยงานภาครัฐมีแผนดำเนินการจัดทำเกณฑ์ การรักษาคุณภาพสิ่งแวดล้อมแหล่งธรรมชาติอันควรอนุรักษ์รายประเภท ให้ครบทั้ง ๑๐ ประเภท โดยส่วนที่เหลือ ได้แก่ เกาะ แก่ง ชายหาด ซากดึกดำบรรพ์ โป่งพุร้อน และแหล่งน้ำ นอกจากนี้ ในส่วนของแหล่งธรรมชาติด้านธรณีวิทยา ที่โดดเด่นในระดับสากล โบราณคดี นิเวศวิทยา และวัฒนธรรมและวิถีชีวิต มีการบริหารจัดการแบบองค์รวม ระหว่าง การอนุรักษ์ การให้ความรู้ การศึกษาวิจัย และการพัฒนาสังคมและเศรษฐกิจอย่างยั่งยืน โดยยูเนสโกได้ให้การรับรองอุทยาน ธรณีสตูล เป็นอุทยานธรณีโลก ซึ่งถือเป็นแห่งแรกของประเทศไทย และแห่งที่ ๕ ของภูมิภาคอาเซียน

สำหรับ สิ่งแวดล้อมศิลปกรรม พบว่า ใน พ.ศ. ๒๕๖๑ มีการประกาศขึ้นทะเบียนและกำหนดเขตพื้นที่โบราณสถาน เพิ่มเติม จำนวน ๔ แห่ง ซึ่งเพิ่มเติมจากที่มีการประกาศไว้แล้ว จำนวน ๒,๐๘๕ แห่ง และมีการประกาศเขตพื้นที่เมืองเก่า เพิ่มเติม จำนวน ๔ เมือง โดยเพิ่มเติมจากที่ประกาศไปแล้ว จำนวน ๒๗ เมือง รวมทั้งหน่วยงานภาครัฐได้มีการปรับปรุง แผนแม่บทการอนุรักษ์และพัฒนาบริเวณกรุงรัตนโกสินทร์ ขับเคลื่อนการดำเนินงานอนุรักษ์และพัฒนาเมืองเก่า ที่ได้ประกาศ เขตพื้นที่เมืองเก่า และจัดทำข้อเสนอเชิงนโยบายการอนุรักษ์และฟื้นฟูย่านชุมชนเก่า และระบบฐานข้อมูลสารสนเทศ อาคารพื้นถิ่นอันควรอนุรักษ์ในย่านชุมชนเก่าท่าอุเทน จังหวัดนครพนม ตลอดจนจัดทำแผนที่นำทาง (Road Map) การอนุรักษ์สิ่งแวดล้อมธรรมชาติและศิลปกรรมแห่งชาติ ระยะ ๒๐ ปี (พ.ศ. ๒๕๖๑-๒๕๗๙) เพื่อเป็นกรอบทิศทางและ แนวทางการดำเนินงานอนุรักษ์สิ่งแวดล้อมธรรมชาติและศิลปกรรมระยะ ๒๐ ปีของประเทศ

การดำเนินงานเพื่อการอนุรักษ์แหล่งมรดกโลก หน่วยงานที่เกี่ยวข้องได้มีการดำเนินงาน ได้แก่ การจัดส่งเอกสาร ขี้แจงต่อศูนย์มรดกโลก กรณีภัยคุกคามจากการลักลอบตัดไม้กฤษณาในเขตรักษาพันธุ์สัตว์ป่าทุ่งใหญ่นเรศวร-ห้วยขาแข้ง และการจัดทำรายงานสถานภาพการอนุรักษ์พื้นที่กลุ่มป่าดงพญาเย็น-เขาใหญ่ รวมทั้งการพัฒนาแผนที่ครอบคลุม การอนุรักษ์และใช้ประโยชน์พื้นที่นครประวัติศาสตร์พระนครศรีอยุธยา ตลอดจนการดำเนินงานตามมติคณะกรรมการ มรดกโลก

๑๑) การเปลี่ยนแปลงสภาพภูมิอากาศและภัยพิบัติ โดยในด้านการเปลี่ยนแปลงสภาพภูมิอากาศ พบว่า อุณหภูมิ เฉลี่ยทั้งปี ใน พ.ศ. ๒๕๖๐ สูงกว่าค่าปกติ ๐.๔ องศาเซลเซียส ส่วนปริมาณฝนเฉลี่ยทั้งปี ใน พ.ศ. ๒๕๖๐ สูงกว่าค่าปกติ ประมาณ ร้อยละ ๒๗ และในส่วนของระดับน้ำทะเล พบว่า ค่าเฉลี่ยระดับน้ำทะเลที่ตรวจวัด ณ สถานีเกาะหลัก จังหวัดประจวบคีรีขันธ์ สูงกว่าระดับทะเลปานกลาง ๒.๖๖ เมตร เพิ่มขึ้นจาก พ.ศ. ๒๕๕๙ ส่วนค่าเฉลี่ยระดับน้ำทะเล ณ สถานีเกาะตะเภาน้อย จังหวัดภูเก็ต สูงกว่าระดับทะเลปานกลาง ๒.๔๐ เมตร โดยลดลงจาก พ.ศ. ๒๕๕๙ ทั้งนี้ ประเทศไทย มีการปล่อยก๊าซเรือนกระจกมากที่สุด และหน่วยงานที่เกี่ยวข้อง ได้ขับเคลื่อน การดำเนินงานตามแผนแม่บทรองรับการเปลี่ยนแปลงสภาพภูมิอากาศ พ.ศ. ๒๕๕๘-๒๕๙๓ ได้แก่ จัดทำแผนที่นำทางการลด ก๊าซเรือนกระจกของประเทศ พ.ศ. ๒๕๖๔-๒๕๗๓ เพื่อเป็นกรอบการดำเนินงานนำไปสู่การบรรลุเป้าหมายการลด ก๊าซเรือนกระจกของประเทศที่ร้อยละ ๒๐ ภายใน พ.ศ. ๒๕๗๓ และอยู่ระหว่างจัดทำ (ร่าง) แผนปฏิบัติการสนับสนุน การดำเนินงานตามแผนที่นำทางการลดก๊าซเรือนกระจกของประเทศที่ร้อยละ ๒๐ ภายใน พ.ศ. ๒๕๗๓ และอยู่ระหว่างจัดทำ (ร่าง) แผนปฏิบัติการสนับสนุน การดำเนินงานตามแผนที่นำทางการลดก๊าซเรือนกระจกของประเทศที่ร้อยละ ๒๐ ภายใน พ.ศ. ๒๕๗๓ เพื่อสนับสนุนศักยภาพของหน่วยงานที่เกี่ยวข้อง และ (ร่าง) แผนการปรับตัวตักการเปลี่ยนแปลงสภาพภูมิอากาศแห่งชาติ เพื่อเป็นกรอบการดำเนินงานดำนการปรับตัว

ต่อการเปลี่ยนแปลงสภาพภูมิอากาศของประเทศ นอกจากนี้ กรุงเทพมหานคร ได้มีการจัดทำและดำเนินการตามแผนแม่บท กรุงเทพมหานคร ว่าด้วยการเปลี่ยนแปลงสภาพภูมิอากาศ พ.ศ. ๒๕๕๖-๒๕๖๖ เพื่อก้าวสู่การเป็น "มหานครแห่งเอเชีย" ใน พ.ศ. ๒๕๗๕ ภายใต้นโยบายและแผนรองรับกับความท้าทายด้านการเตรียมพร้อมรับมือกับการเปลี่ยนแปลงสภาพ ภูมิอากาศ

ในส่วนของสถานการณ์ด้านภัยพิบัติ พบว่า ใน พ.ศ. ๒๕๖๐ มีเหตุการณ์ภัยพิบัติจากธรรมชาติที่เกิดขึ้น เพิ่มขึ้นจาก พ.ศ. ๒๕๕๘ โดยเกิดเหตุการณ์แผ่นดินไหวมากที่สุด และหน่วยงานที่เกี่ยวข้องได้มีการกำหนดยุทธศาสตร์รองรับ ภัยพิบัติระยะยาว โดยส่งเสริมและเร่งรัดการเตือนภัยและเตรียมความพร้อมในการรับมือป้องกันภัยพิบัติ ทั้งอุทกภัย สึนามิ แผ่นดินไหว รวมถึงการจัดทำระบบเตือนภัยดินถล่มและน้ำป่าไหลหลากในพื้นที่ที่เคยเกิดเหตุหรือพื้นที่เสี่ยงภัย การเฝ้าระวัง ติดตาม และป้องกันปัญหาแผ่นดินไหว ประกาศแจ้งเตือนแผ่นดินไหวที่เกิดขึ้นในประเทศไทยและประเทศ ใกล้เคียง เผยแพร่ความรู้เกี่ยวกับแผ่นดินไหวและสึนามิ และสร้างระบบตรวจวัดแผ่นดินไหวและสึนามิ ตลอดจนเก็บสถิติ ข้อมูลแผ่นดินไหวที่มีผลกระทบต่อประเทศไทย

๓. ประเด็นสถานการณ์สิ่งแวดล้อมที่สำคัญ พ.ศ. ๒๕๖๑

ประเด็นสถานการณ์สิ่งแวดล้อมที่สำคัญ พ.ศ. ๒๕๖๑ จำนวน ๓ ประเด็น ได้แก่ ป่าในเมือง ขยะทะเล และ การบริหารจัดการแร่ อันเป็นประเด็นที่มีความเชื่อมโยงกับเศรษฐกิจ สังคม สิ่งแวดล้อม และเป็นที่สนใจของสังคม สรุปได้ ดังนี้

๑) ป่าในเมือง เป็นแนวทางหนึ่งที่เป็นการเพิ่มพื้นที่สีเขียวในเมือง เพื่อช่วยลดปัญหาสิ่งแวดล้อมและพัฒนาคุณภาพ ชีวิตของคนเมือง อันเกิดจากความแออัดของเมือง ที่มีจำนวนประชากร สิ่งปลูกสร้าง และกิจกรรมต่างๆ เพิ่มมากขึ้น ทำให้ เมืองมีสภาพแวดล้อมเสื่อมโทรมลง พื้นที่ทางธรรมชาติลดลง อุณหภูมิสูงขึ้นและเกิดปรากฏการณ์โดมความร้อน รวมทั้ง ขาดแคลนพื้นที่พักผ่อนหย่อนใจ จึงส่งผลกระทบต่อสุขภาพและการดำรงชีวิตของประชาชนในเมือง รัฐบาลได้ริเริ่มโครงการ ป่าในเมือง "สวนป่าประชารัฐ เพื่อความสุขของคนไทย" ขึ้นเมื่อ พ.ศ. ๒๕๖๐ โดยมอบหมายให้กระทรวงทรัพยากรธรรมชาติ และสิ่งแวดล้อม และหน่วยงานต่างๆ ดำเนินการพัฒนาพื้นที่ในความรับผิดชอบตามโครงการป่าในเมืองฯ ให้ประชาชนเข้ามา ใช้ประโยชน์และคืนความสุขให้กับประชาชน โดยให้ความสำคัญทั้งพื้นที่ทางธรรมชาติและกึ่งธรรมชาติ พื้นที่ต้นไม้ใหญ่ และ



พื้นที่เพื่อการรักษาสภาพแวดล้อมที่ดี ซึ่งสามารถจัดการพื้นที่ให้เกิดประโยชน์ในด้านนั้นทนาการ และอื่นๆ ควบคู่กันไป โดยมีเป้าหมายให้มีพื้นที่ป่าในเมืองไม่น้อยกว่า ๒๔๖,๐๐๐ ไร่ ภายใน พ.ศ. ๒๕๖๑ และให้ประชาชนสามารถเข้ามาใช้พื้นที่ ป่าในเมืองเพื่อใช้ประโยชน์ในรูปแบบต่างๆ เช่น การปั่นจักรยาน เล่นกีฬา ออกกำลังกาย ชมพันธุ์ไม้และนิทรรศการศึกษา เรียนรู้ และจัดกิจกรรมค่ายเยาวชน สินค้าตลาดชุมชน และชมดนตรีพื้นบ้านหรือดนตรีในสวน เป็นต้น

ป่าในเมืองเป็นโครงการของรัฐบาล ที่ต้องการพัฒนาพื้นที่ในความรับผิดชอบของหน่วยงานต่างๆ ซึ่งมีสภาพเป็นป่า หรือมีไม้ใหญ่เป็นองค์ประกอบหลัก เพื่อเพิ่มพื้นที่สีเขียวและเอื้อต่อการเข้ามาใช้ประโยชน์ของประชาชน อนึ่ง การพัฒนา พื้นที่ป่าในเมืองหรือใกล้เมือง จะช่วยให้เกิดทัศนียภาพและสภาพแวดล้อมที่ดีของเมือง สอดคล้องกับนโยบายการพัฒนาพื้นที่ สีเขียวของประเทศ ซึ่งบรรจุไว้ในยุทธศาสตร์ชาติ (พ.ศ. ๒๕๖๑-๒๕๘๐) นอกจากนี้ ยังได้มีการต่อยอดการดำเนินการ ทั้งภาครัฐและภาคเอกชน อาทิ เทศบาลและองค์การบริหารส่วนตำบล ตลอดจนมหาวิทยาลัย เพื่อให้ความสำคัญและ เป็นต้นแบบที่ดีในการจัดการพื้นที่สีเขียวเพื่อให้เกิดประโยชน์ต่อประชาชน

หน่วยงานที่เกี่ยวข้อง ได้กำหนดพื้นที่เป้าหมายเพื่อพัฒนาเป็นป่าในเมือง ไม่น้อยกว่า ๒๔๖,000 ไร่ โดยกำหนดพื้นที่ เป้าหมาย รวมจำนวน ๑๐๕ แห่ง ปัจจุบันเปิดตัวโครงการไปแล้ว ๔๙ แห่ง (ณ เดือนกรกฎาคม ๒๕๖๑) สำหรับโครงการ ป่าในเมือง จังหวัดเชียงใหม่ ภายใต้การดูแลของกรมอุทยานแห่งชาติ สัตว์ป่า และพันธุ์พืช ซึ่งพบว่า ได้รับการตอบรับจาก หน่วยงานเจ้าของพื้นที่ นักท่องเที่ยว และประชาชนส่วนหนึ่งที่เข้ามาใช้ประโยชน์พื้นที่ ทำให้เกิดความใกล้ชิดและความเข้าใจ ธรรมชาติ ส่งผลให้มีการดูแลรักษาพื้นที่ป่าไม้และพื้นที่สีเขียวเพิ่มขึ้น และส่งเสริมการมีส่วนร่วมในการอนุรักษ์ ทรัพยากรธรรมชาติและสิ่งแวดล้อม รวมทั้งเสริมสร้างความตระหนักให้ประชาชนและเยาวชนเห็นความสำคัญของ ทรัพยากรธรรมชาติและสิ่งแวดล้อม โดยเฉพาะทรัพยากรป่าไม้ให้มีความยั่งยืนต่อไป

๒) ขยะทะเล เป็นประเด็นสำคัญที่ได้รับความสนใจจากสังคม เนื่องจากส่งผลกระทบในวงกว้าง ทั้งต่อระบบนิเวศ สัตว์ทะเล การประมงและการเดินเรือ และปัญหาขยะพลาสติกในทะเลได้รับความสนใจทั่วโลก โดยประเทศไทยเป็นประเทศหนึ่ง ที่ทิ้งขยะพลาสติกลงในทะเล โดยขยะทะเลส่วนใหญ่เป็นถุงพลาสติกและขวดเครื่องดื่ม (พลาสติกและแก้ว) ซึ่งพบมากที่สุด ในพื้นที่ปากอ่าวไทยตอนบน ส่วนใหญ่เป็นขยะที่มาจากกิจกรรมชายฝั่ง กิจกรรมการประมงและการเดินเรือ และขยะจากการ บริโภคของประชาชนซึ่งทิ้งขยะไม่ถูกที่และการจัดการขยะที่ไม่เหมาะสม ทำให้ขยะบางส่วนตกลงสู่แม่น้ำ ลำคลอง แล้วไหล ลงสู่ทะเล

ขยะทะเลส่งผลกระทบต่อสัตว์ทะเลซึ่งกินขยะทะเลเข้าไป ทำให้ในระยะยาวเกิดการสะสมสารพิษหรือการสะสมของ พลาสติกโมเลกุลขนาดเล็ก และผลกระทบในระยะสั้น ได้แก่ การอุดตันในทางเดินอาหารของสัตว์ทะเลจนเป็นสาเหตุให้ เสียชีวิต นอกจากนี้ ยังอาจทำให้เกิดภาวะติดเชื้อ ส่วนผลกระทบอีกรูปแบบหนึ่ง คือ การยึดพันกับร่างกายภายนอกของ สัตว์ทะเล ส่งผลให้สัตว์ทะเลดำรงชีวิตด้วยความยากลำบาก หรือไม่สามารถหายใจได้ จนเป็นเหตุให้เสียชีวิตเช่นกัน



หน่วยงานที่เกี่ยวข้อง จึงได้ร่วมกันเร่งรัดในการจัดการขยะทะเลตั้งแต่แหล่งกำเนิด โดยส่งเสริมการลดและคัดแยกขยะ การเก็บรวบรวมไม่ให้ขยะเกิดการตกค้าง และการกำจัดขยะอย่างถูกวิธี นอกจากนี้ ยังได้รับความร่วมมือจากผู้ประกอบการ ในการลดการใช้พลาสติกที่ไม่จำเป็น และส่งเสริมการนำมาแปรรูปเพื่อนำไปใช้ใหม่ให้มากที่สุด รวมทั้งมีมาตรการคุ้มครอง ทรัพยากรทางทะเลและชายฝั่งบริเวณชายหาด ตามแนวชายฝั่งทะเล และพื้นที่ทางทะเลโดยรอบ มิให้ได้รับความเสียหาย จากการทิ้งก้นบุหรี่ และขยะมูลฝอยต่างๆ ระดมอาสาสมัครเก็บขยะที่ตกค้างบริเวณชายหาด และรณรงค์เลิกใช้ถุงพลาสติก แบบใช้ครั้งเดียวทิ้ง ตลอดจนสร้างความร่วมมือในการวิจัย เพื่อนำไปสู่การแก้ปัญหาขยะที่ตกค้างในทะเล

๓) การบริหารจัดการแร่ ประเทศไทยมีทรัพยากรแร่ที่มีมูลค่าสูง ซึ่งได้ถูกนำมาใช้ในอุตสาหกรรมต่างๆ คิดเป็น มูลค่าร้อยละ ๒.๖-๓.๙ ของมูลค่าผลิตภัณฑ์มวลรวมภายในประเทศ โดยมีกลไกหลักในการดำเนินการ คือ พระราชบัญญัติแร่ พ.ศ. ๒๕๖๐ คณะกรรมการนโยบายบริหารจัดการแร่แห่งชาติ ยุทธศาสตร์การบริหารจัดการแร่ ๒๐ ปี (พ.ศ. ๒๕๖๐-๒๕๗๙) และแผนแม่บทการบริหารจัดการแร่ พ.ศ. ๒๕๖๐-๒๕๖๔ และเครื่องมือในระดับต่างๆ ได้แก่ การจัดทำรายงานการประเมิน ผลกระทบสิ่งแวดล้อม และการตั้งกองทุนฟื้นฟูพื้นที่เหมืองแร่ กองทุนเฝ้าระวังสุขภาพ กองทุนพัฒนาหมู่บ้านรอบพื้นที่ เหมืองแร่ และกองทุนประกันความเสี่ยง ซึ่งกลไกดังกล่าว สามารถลดผลกระทบจากการประกอบกิจการเหมืองแร่ที่มีต่อ ทรัพยากรธรรมชาติและสิ่งแวดล้อม ในเขตพื้นที่ประกอบกิจการ วิถีชีวิต สุขภาพ และความเป็นอยู่ของประชาชนที่อาศัยอยู่ โดยรอบเขตพื้นที่ประกอบการ

การบริหารจัดการทรัพยากรแร่ ได้ให้ความสำคัญต่อการสร้างรายได้แก่ประเทศ บนฐานการจัดการที่เป็นมิตร กับสิ่งแวดล้อมและสุขภาพของประชาชน เพื่อสร้างความมั่นใจแก่ผู้เกี่ยวข้องว่าการประกอบกิจการเหมืองแร่จะสามารถ ป้องกันและลดผลกระทบสิ่งแวดล้อมได้อย่างเต็มที่ เนื่องจากหากเกิดผลกระทบจะส่งผลให้เกิดความวิตกกังวลหรือ เกิดการต่อต้าน ที่จะนำไปสู่การเสียโอกาสในการจัดการนำทรัพยากรแร่มาใช้ในการพัฒนาประเทศ อย่างไรก็ตาม ยังมีข้อร้องเรียนเกี่ยวกับปัญหามลพิษที่เกิดขึ้นในพื้นที่ โดยในบางพื้นที่เป็นปัญหาที่สั่งสมมายาวนาน

หน่วยงานที่เกี่ยวข้อง จึงได้ร่วมกันผลักดันให้เกิดการประกอบกิจการเหมืองแร่ที่ยึดหลักธรรมาภิบาลและ เป็นมิตรกับสิ่งแวดล้อม จัดเวทีให้สื่อสารเพื่อสร้างความเชื่อมั่นแก่สาธารณชน สนับสนุนการยกระดับมาตรฐานการประกอบ การเหมืองแร่ เพิ่มประสิทธิภาพในการอนุมัติ อนุญาต และกำกับดูแลสถานประกอบการเหมืองแร่ รวมทั้งเร่งจัดการ เรื่องร้องเรียนและดูแลผู้ได้รับผลกระทบ

๔. บทสรุป การคาดการณ์แนวโน้มในอนาคต และข้อเสนอแนะเชิงนโยบาย

การเปลี่ยนแปลงทางด้านเศรษฐกิจและสังคม และการบริหารจัดการทรัพยากรธรรมชาติและสิ่งแวดล้อม ย่อมส่งผล ต่อสถานการณ์คุณภาพสิ่งแวดล้อมของประเทศ ซึ่งพบว่าใน พ.ศ. ๒๕๖๑ สถานการณ์คุณภาพสิ่งแวดล้อมหลายสาขา มีการเปลี่ยนแปลงไปในทิศทางที่ดีขึ้น ได้แก่ ทรัพยากรดินและการใช้ที่ดิน พบว่า ดินที่มีปัญหาทางการเกษตรได้รับการฟื้นฟู ให้ใช้ประโยชน์ได้อย่างเหมาะสมเพิ่มขึ้น และมีการจัดที่ดินทำกินให้ชุมชนอย่างต่อเนื่อง ทรัพยากรแร่ พบว่า การผลิตและ การใช้แร่ลดลง พลังงาน พบว่า การใช้พลังงานทดแทนเพิ่มขึ้นและประสิทธิภาพการใช้พลังงานเพิ่มขึ้น ทรัพยากรป่าไม้และ สัตว์ป่า พบว่า การเกิดไฟป่าลดลง และมีการจัดตั้งป่าชุมชนอย่างต่อเนื่อง ทรัพยากรน้ำ พบว่า ปริมาณน้ำใช้การในอ่างเก็บ น้ำส่วนใหญ่เพิ่มขึ้น ทรัพยากรทางทะเลและชายฝั่ง พบว่า ทรัพยากรประมงมีความอุดมสมบูรณ์เพิ่มขึ้น สถานการณ์มลพิษ พบว่า ระดับเสียงบริเวณพื้นที่ริมถนนและพื้นที่ทั่วไป ส่วนใหญ่อยู่ในเกณฑ์มาตรฐาน คุณภาพแหล่งน้ำผิวดินและคุณภาพ น้ำทะเลชายฝั่ง อยู่ในเกณฑ์พอใช้ถึงดีเพิ่มขึ้น และการกำจัดขยะมูลฝอยอย่างถูกต้องและการนำไปใช้ประโยชน์เพิ่มขึ้น สิ่งแวดล้อมธรรมชาติและศิลปกรรม พบว่า แหล่งธรรมชาติอันควรอนุรักษ์ประเภทภูเขา น้ำตก ธรณีสัณฐานและ ภูมิลักษณวรรณา และถ้ำ ส่วนใหญ่อยู่ในเกณฑ์การรักษาคุณภาพสิ่งแวดล้อมในระดับดี และอุทยานธรณีสตูล ได้รับการประกาศ จากยูเนสโกให้เป็นอุทยานธรณีโลก

ในขณะเดียวกัน พบว่า บางสาขามีการเปลี่ยนแปลงในทิศทางที่น่าเป็นห่วง ได้แก่ พลังงาน พบว่า การนำเข้าและ ใช้พลังงานเพิ่มขึ้น ทรัพยากรทางทะเลและชายฝั่ง พบว่า การกัดเซาะชายฝั่งเพิ่มขึ้น และจำนวนสัตว์ทะเลหายากเกยตื้น เพิ่มขึ้น ความหลากหลายทางชีวภาพ พบว่า ชนิดพันธุ์ต่างถิ่นที่รุกรานแล้วและชนิดพันธุ์ต่างถิ่นที่มีแนวโน้มรุกราน เพิ่มขึ้น สถานการณ์มลพิษ พบว่า คุณภาพอากาศเกินค่ามาตรฐานในพื้นที่เมืองที่มีการจราจรหนาแน่น เขตอุตสาหกรรม และพื้นที่เสี่ยงต่อการเผาในที่โล่ง ปริมาณขยะมูลฝอยเพิ่มขึ้น การนำเข้าขยะอิเล็กทรอนิกส์เพิ่มขึ้น และมีการนำเข้า สารอันตรายภาคเกษตรกรรมเพิ่มขึ้น และการเปลี่ยนแปลงสภาพภูมิอากาศและภัยพิบัติ พบว่า เหตุการณ์ภัยพิบัติ เพิ่มขึ้น

การคาดการณ์แนวโน้มการเปลี่ยนแปลงในอนาคต

การคาดการณ์แนวโน้มการเปลี่ยนแปลงของทรัพยากรธรรมชาติและสิ่งแวดล้อมในอนาคต แบ่งออกเป็น ๒ ระยะ ได้แก่ แนวโน้มการเปลี่ยนแปลงในระยะสั้น และแนวโน้มการเปลี่ยนแปลงในระยะยาว สรุปได้ ดังนี้

แนวโน้มการเปลี่ยนแปลงในระยะสั้น

จากสถานการณ์คุณภาพสิ่งแวดล้อมรายสาขา ในประเด็นที่น่าเป็นห่วง ได้แก่ สถานการณ์ขยะทะเล ซึ่งเป็นสาเหตุ ทำให้สัตว์ทะเลเสียชีวิต และส่งผลให้เกิดการเกยตื้นของสัตว์ทะเลหายาก รวมทั้งปริมาณของเสียอันตราย โดยเฉพาะ ขยะอิเล็กทรอนิกส์ที่มีจำนวนเพิ่มขึ้น ตลอดจนขยะมูลฝอยชุมชนยังคงมีปริมาณเพิ่มขึ้น แม้ว่าจะสามารถนำกลับมา ใช้ประโยชน์และมีการกำจัดได้อย่างถูกต้องเพิ่มขึ้น และปัญหาการกัดเซาะชายฝั่ง ซึ่งพบว่า พื้นที่ที่ถูกกัดเซาะมีจำนวนเพิ่มขึ้น นอกจากนี้ ในเรื่องความหลากหลายทางชีวภาพ มีจำนวนชนิดพันธุ์ต่างถิ่นที่รุกรานแล้วและที่มีแนวโน้มรุกรานเพิ่มขึ้น ซึ่ง ๓ ประเด็นดังกล่าว ควรเร่งดำเนินการแก้ไขปัญหา ดังนี้

๑) ขยะทะเล ที่พบและเป็นปัญหาในหลายประเทศ คือ ขยะประเภทพลาสติก เนื่องจากใช้เวลาในการ ย่อยสลายนาน ประเทศไทยเป็นประเทศหนึ่งที่ทิ้งขยะพลาสติกลงทะเล ซึ่งพบขยะทะเลมากที่สุดในพื้นที่ปากอ่าวไทย ตอนบน โดยเป็นพื้นที่รองรับขยะจากแม่น้ำต่างๆ ส่วนใหญ่เป็นขยะประเภทรีไซเคิลได้ เช่น ขวดพลาสติก และขวดแก้ว เป็นต้น ทั้งนี้ มาจากกิจกรรมชายฝั่งและการพักผ่อนมากที่สุด แสดงให้เห็นว่า ขยะทะเลเป็นขยะที่เกิดจากขยะมูลฝอย จากการบริโภคของประชาชน ซึ่งมาจากการทิ้งขยะไม่ถูกที่ ขยะตกค้าง และการกำจัดขยะที่ไม่เหมาะสม ซึ่งมีปริมาณ เพิ่มขึ้นตามจำนวนประชากร พฤติกรรมการบริโภค และประสิทธิภาพในการจัดการขยะของหน่วยงานที่เกี่ยวข้อง นอกจากนี้ ขยะทะเลอีกส่วนหนึ่ง มาจากกิจกรรมบริเวณชายหาด เรือประมง ท่าเทียบเรือ และกิจกรรมจากการเดินเรือ โดยขยะทะเลส่งผลกระทบต่อสิ่งมีชีวิตและระบบนิเวศ ดังจะเห็นได้จากการพบสัตว์ทะเลหายากเกยตื้น จากการกินขยะทะเล และถูกพันยึดภายนอกร่างกาย ในพื้นที่ทะเลอ่าวไทยและอันดามัน

แนวทางการแก้ไขปัญหา คือ ควรมีการสร้างความรู้ ความเข้าใจ และความตระหนัก เพื่อนำไปสู่การปรับเปลี่ยน พฤติกรรมการผลิตและการบริโภค เพื่อลดการเกิดขยะพลาสติก รวมถึงการรณรงค์เลิกใช้ถุงพลาสติกแบบใช้ครั้งเดียวทิ้ง และ การสร้างจิตสำนึกอย่างต่อเนื่อง ในการลดและคัดแยกขยะ ทั้งจากชุมชน บริเวณชายหาด และเรือประมง รวมถึง ภาคส่วนที่เกี่ยวข้องกับกิจกรรมการท่องเที่ยวและกิจกรรมการเดินเรือ ตลอดจนการเก็บรวบรวมไม่ให้ขยะเกิดการตกค้าง และการกำจัดขยะอย่างถูกวิธี นอกจากนี้ ควรมีการบูรณาการความร่วมมือระหว่างหน่วยงานและภาคส่วนที่เกี่ยวข้องในพื้นที่ เส้นทางน้ำ ตั้งแต่ต้นทางจนถึงพื้นที่ปากแม่น้ำสายหลักที่ไหลลงสู่อ่าวไทยตอนบน ทั้งนี้ เพื่อป้องกันและแก้ไขปัญหาขยะที่ไหล มายังปากแม่น้ำและออกสู่ทะเล

พื้นที่ดำเนินการเร่งด่วน คือ จังหวัดที่มีปริมาณขยะทะเลมากที่สุด ๕ อันดับแรก ได้แก่ จังหวัดสมุทรปราการ สงขลา ประจวบคีรีขันธ์ นครศรีธรรมราช และปัตตานี รวมทั้ง พื้นที่ปากแม่น้ำสายหลักที่ไหลลงสู่อ่าวไทยตอนบน ได้แก่ แม่น้ำ เจ้าพระยา บริเวณจังหวัดสมุทรปราการ แม่น้ำแม่กลอง บริเวณจังหวัดสมุทรสงคราม แม่น้ำท่าจีน บริเวณจังหวัดสมุทรสาคร และแม่น้ำบางปะกง บริเวณจังหวัดฉะเชิงเทรา ๒) มลพิษจากของเสียอันตราย ส่วนใหญ่เป็นซากผลิตภัณฑ์ เครื่องใช้ไฟฟ้าและอุปกรณ์อิเล็กทรอนิกส์ และของเสียอื่นๆ จากชุมชน ที่ขยายตัวเพิ่มขึ้นเรื่อยๆ ทำให้เกิดของเสียอันตรายเพิ่มมากขึ้น มีการทิ้งปะปนกับขยะทั่วไป และ ได้รับการกำจัดอย่างไม่ถูกวิธี นอกจากนี้ ยังมีกากของเสียอุตสาหกรรมที่ต้องการการกำจัดด้วยวิธีการเฉพาะ หรือการนำกลับ มาใช้ใหม่อย่างเหมาะสม ที่ผ่านมา ได้ประสบปัญหาการลักลอบนำเข้าขยะอิเล็กทรอนิกส์ และการลักลอบทิ้งกากของเสีย อันตราย ซึ่งได้สร้างปัญหาการปนเปื้อนของสารอันตรายออกสู่สภาพแวดล้อมไปตามลำดับ

แนวทางในการแก้ไขปัญหา คือ ส่งเสริมและอำนวยความสะดวกให้มีจุดรวบรวมของเสียอันตรายจากชุมชน และสร้างความเข้าใจกับประชาชนในการคัดแยก และทิ้งขยะของเสียอันตรายจากชุมชนไปพร้อมกัน เพื่อนำไปจัดการ อย่างเหมาะสม รวมทั้งเพิ่มมาตรการอนุญาตและติดตามตรวจสอบการประกอบกิจการและการนำเข้าของเสียอันตราย ตลอดจนกำกับดูแลการเคลื่อนย้ายกากของเสียอันตรายให้เป็นไปอย่างเคร่งครัด

พื้นที่ดำเนินการเร่งด่วน คือ แหล่งชุมชนในเขตเมือง โดยจัดให้มีจุดรองรับของเสียอันตราย เช่น ในบริเวณตลาด สถานบริการสาธารณสุข ร้านสะดวกซื้อ และห้างสรรพสินค้า เป็นต้น รวมทั้งพื้นที่จังหวัดที่มีการประกอบกิจการโรงงาน บำบัดและกำจัดขยะอิเล็กทรอนิกส์มากที่สุด ๕ อันดับแรก ได้แก่ จังหวัดชลบุรี สมุทรปราการ สมุทรสาคร ระยอง และ ปทุมธานี

๓) การกัดเซาะชายฝั่ง ประเทศไทยยังคงประสบปัญหาการกัดเซาะชายฝั่งอย่างต่อเนื่อง อันมีสาเหตุมาจาก ธรรมชาติและการเปลี่ยนแปลงจากกิจกรรมของมนุษย์ อาทิ การพัฒนาพื้นที่ชายฝั่งทะเล การพัฒนาแหล่งท่องเที่ยว การสร้างสิ่งปลูกสร้างในทะเล และการบุกรุกพื้นที่ป่าชายเลน ตลอดจนการได้รับผลกระทบจากสิ่งก่อสร้าง เพื่อป้องกันและ แก้ไขปัญหาการกัดเซาะชายฝั่งในพื้นที่ใดพื้นที่หนึ่ง ซึ่งส่งผลให้เกิดการเปลี่ยนแปลงการทับถมของตะกอน การสูญเสีย แนวชายหาดและพื้นที่ชายฝั่ง การเกิดตะกอนทับถมบนหญ้าทะเลและปะการัง รวมทั้งส่งผลกระทบต่อระบบนิเวศในบริเวณนั้น นอกจากนี้ ยังส่งผลกระทบต่อชุมชนที่อยู่ในบริเวณพื้นที่ชายฝั่งที่ถูกกัดเซาะดังกล่าว ตลอดจนระบบเศรษฐกิจโดยเฉพาะ ในภาคการท่องเที่ยว

แนวทางในการแก้ไขปัญหา คือ ควรมีการวางแผนในการป้องกันและแก้ไขปัญหาการกัดเซาะชายฝั่ง และ การศึกษาวิจัยรูปแบบวิธีการในการนำมาปรับใช้ให้เหมาะสมกับพื้นที่ โดยกระบวนการมีส่วนร่วมของชุมชนในท้องถิ่น และชุมชนใกล้เคียง ร่วมกับหน่วยงานที่เกี่ยวข้อง นักวิชาการ และปราชญ์ชาวบ้าน เพื่อให้มีการดำเนินการที่เหมาะสม กับพื้นที่ให้มากที่สุด และส่งเสริมให้มีการพัฒนาควบคู่กับการบริหารจัดการทรัพยากรธรรมชาติและสิ่งแวดล้อมอย่างเหมาะสม

พื้นที่ดำเนินการเร่งด่วน คือ จังหวัดที่มีพื้นที่ประสบปัญหากัดเซาะชายฝั่งรุนแรง ๕ อันดับแรก ได้แก่ จังหวัดสงขลา สมุทรปราการ ปัตตานี นครศรีธรรมราช และเพชรบุรี

แนวโน้มการเปลี่ยนแปลงในระยะยาว

กรณีที่มีการเปลี่ยนแปลงรูปแบบการบริโภคและค่านิยมของสังคมที่เป็นมิตรกับสิ่งแวดล้อมมากขึ้น จะส่งผล ให้เกิดการใช้ทรัพยากรอย่างระมัดระวัง และในกรณีที่เศรษฐกิจยังคงมีการเติบโตอย่างต่อเนื่อง จะก่อให้เกิดการใช้ ทรัพยากรธรรมชาติในกระบวนการผลิตเพิ่มมากขึ้น จนอาจเกินศักยภาพการทดแทนของธรรมชาติ และปล่อยของเสีย จนเกินความสามารถในการรองรับของพื้นที่ จึงควรมีการบริหารจัดการที่เหมาะสม เพื่อป้องกันและแก้ไขปัญหาดังกล่าว อย่างไรก็ตาม ในกรณีที่นโยบายการบริหารจัดการทรัพยากรธรรมชาติและสิ่งแวดล้อม ยังคงให้ความสำคัญต่อการพัฒนา ที่ยั่งยืน การเติบโตที่เป็นมิตรกับสิ่งแวดล้อม และการยึดหลักปรัชญาของเศรษฐกิจพอเพียงในการพัฒนาประเทศต่อไป ย่อมส่งผลให้มีการจัดทำแผนการจัดการทรัพยากรธรรมชาติและสิ่งแวดล้อมที่สำคัญของประเทศเป็นรายสาขา และการพัฒนา เครื่องมือทางกฎหมายและมาตรการอื่นๆ เพื่อใช้ในการกำกับและบริหารจัดการทรัพยากรธรรมชาติและสิ่งแวดล้อม ซึ่งจะส่งผลให้ทรัพยากรธรรมชาติและคุณภาพสิ่งแวดล้อมในพื้นที่ต่างๆ ได้รับการคุ้มครองและฟื้นฟูให้อยู่ในสภาพที่ดี

ข้อเสนอแนะเชิงนโยบายในการบริหารจัดการทรัพยากรธรรมชาติและสิ่งแวดล้อม

จากสถานการณ์และปัญหาทรัพยากรธรรมชาติและสิ่งแวดล้อม รวมทั้งแนวโน้มการเปลี่ยนแปลง ได้นำไปสู่ การจัดทำข้อเสนอแนะเชิงนโยบายเพื่อการบริหารจัดการทรัพยากรธรรมชาติและสิ่งแวดล้อมอย่างบูรณาการ โดยแบ่งออก เป็นมาตรการระยะสั้น ควรดำเนินการในช่วง ๑-๒ ปี และมาตรการระยะยาว ควรดำเนินการในช่วง ๓-๑๐ ปี ดังนี้

มาตรการระยะสั้น ประกอบด้วย ๓ มาตรการ ได้แก่

- ๑) การพัฒนาระบบข้อมูลสิ่งแวดล้อม โดยใช้เทคโนโลยีที่ทันสมัย เป็นช่องทางในการเชื่อมต่อและสื่อสาร ทั้งภายในหน่วยงานและระหว่างหน่วยงานที่เกี่ยวข้อง และสื่อสารกับประชาชนกลุ่มเป้าหมายหรือผู้สนใจทั่วไป เพื่อช่วย ในการติดตามประเมินผลและสะท้อนสถานการณ์ที่เกิดขึ้น สร้างความเข้าใจแก่ผู้เกี่ยวข้องให้เป็นไปในทิศทางเดียวกัน ทำให้ เกิดการแลกเปลี่ยนข้อมูลได้กว้างขวางยิ่งขึ้น นอกจากนี้ ระบบข้อมูลสิ่งแวดล้อมต้องรองรับการติดตามประเมินผล การดำเนินงานด้านสิ่งแวดล้อม ตามนโยบายและแผนที่สำคัญของประเทศ โดยหน่วยงานรับผิดชอบหลัก ได้แก่ สำนักงาน สภาพัฒนาการเศรษฐกิจและสังคมแห่งชาติ สำนักงานปลัดกระทรวงทรัพยากรธรรมชาติและสิ่งแวดล้อม สำนักงานนโยบาย และแผนทรัพยากรธรรมชาติและสิ่งแวดล้อม และกรมส่งเสริมคุณภาพสิ่งแวดล้อม
- ๒) การใช้เครื่องมือที่เหมาะสมในการบริหารจัดการสิ่งแวดล้อม ควรมีการทบทวน และปรับปรุงเครื่องมือการจัดการ สิ่งแวดล้อมให้เหมาะสมกับสถานการณ์ โดยเฉพาะการประเมินผลกระทบสิ่งแวดล้อมอย่างจริงจัง การจัดทำแผนแม่บท การบริหารจัดการทรัพยากรประเภทต่างๆ อย่างบูรณาการ การจัดทำผังเมืองรวมและผังเมืองเฉพาะ โดยคำนึงถึงสิ่งแวดล้อม และการเปลี่ยนแปลงสภาพภูมิอากาศ การใช้มาตรการควบคุมมลพิษและคุ้มครองสิ่งแวดล้อมให้เกิดประสิทธิภาพ โดยเฉพาะอย่างยิ่งมาตรการในการจัดการขยะมูลฝอย ของเสียอันตราย ขยะอิเล็กทรอนิกส์ การแก้ไขปัญหาขยะทะเล และ การกัดเซาะชายฝั่ง ตลอดจนการปรับปรุงโครงสร้างและระบบของศาลด้านสิ่งแวดล้อม รวมทั้งการประเมินสิ่งแวดล้อมระดับ ยุทธศาสตร์อย่างเป็นรูปธรรม โดยหน่วยงานรับผิดชอบหลัก ได้แก่ สำนักงานสภาพัฒนาการเศรษฐกิจและสังคมแห่งชาติ สำนักงานนโยบายและแผนทรัพยากรธรรมชาติและสิ่งแวดล้อม กรมควบคุมมลพิษ กรมทรัพยากรทางทะเลและชายฝั่ง กรมโรงงานอุตสาหกรรม การนิคมอุตสาหกรรมแห่งประเทศไทย กรมส่งเสริมการปกครองท้องถิ่น กรมโยธาธิการและผังเมือง และสำนักงานกิจการยุติธรรม
- ๓) การคุ้มครองพื้นที่ที่มีความสำคัญหรือมีความอ่อนไหวทางสิ่งแวดล้อม ควรมีมาตรการและข้อกำหนด เกี่ยวกับรูปแบบกิจกรรมที่สามารถดำเนินการได้ ให้เหมาะสมตามสภาพพื้นที่และตามศักยภาพ นอกจากนี้ ยังต้องคำนึงถึง พื้นที่ซึ่งเป็นเป้าหมายในการพัฒนาโครงการขนาดใหญ่ โดยกำหนดมาตรการเฉพาะพื้นที่ที่ชัดเจน เพื่อลดและควบคุม การปล่อยมลพิษและผลกระทบสิ่งแวดล้อม โดยหน่วยงานรับผิดชอบหลัก ได้แก่ สำนักงานนโยบายและแผนทรัพยากรธรรมชาติ และสิ่งแวดล้อม กรมศิลปากร กรมอุทยานแห่งชาติ สัตว์ป่า และพันธุ์พืช กรมป่าไม้ กรมทรัพยากรทางทะเลและชายฝั่ง กรมส่งเสริมการปกครองท้องถิ่น และกรมควบคุมมลพิษ

มาตรการระยะยาว ประกอบด้วย ๔ มาตรการ ได้แก่

๑) การส่งเสริมการผลิตและการบริโภคที่ยั่งยืน ควรมีการจัดการเรียนรู้แบบตลอดชีวิต เพื่อให้เยาวชนและประชาชน ได้มีความรู้และตระหนักต่อผลกระทบที่จะเกิดขึ้น เกิดการปรับพฤติกรรม และร่วมกันสร้างสภาพแวดล้อมให้เอื้อต่อ วิถีการผลิตและการบริโภคที่ยั่งยืน รวมถึงเกิดความร่วมมือกันในการดูแลรักษาทรัพยากรธรรมชาติและสิ่งแวดล้อม โดยเริ่มจาก สถานศึกษา หน่วยงานราชการ ชุมชนเมืองที่มีความพร้อม แล้วขยายผลให้กว้างขึ้น โดยอาศัยการสื่อสารที่มีประสิทธิภาพและ ต่อเนื่อง โดยหน่วยงานรับผิดชอบหลัก ได้แก่ สำนักงานคณะกรรมการการศึกษาขั้นพื้นฐาน สำนักงานคณะกรรมการ การอาชีวศึกษา สำนักงานคณะกรรมการการอุดมศึกษา กรมส่งเสริมคุณภาพสิ่งแวดล้อม สำนักงานนโยบายและแผน ทรัพยากรธรรมชาติและสิ่งแวดล้อม กรมวิชาการเกษตร กรมส่งเสริมการเกษตร สำนักงานพัฒนาวิทยาศาสตร์และ เทคโนโลยีแห่งชาติ และกรมโรงงานอุตสาหกรรม

- ๒) การป้องกันการใช้ทรัพยากรธรรมชาติเกินศักยภาพการรองรับของพื้นที่ ควรมีการดูแลรักษาสิ่งแวดล้อม เพื่อให้ทรัพยากรธรรมชาติสามารถเกิดขึ้นใหม่และฟื้นตัวได้เอง ด้วยการปล่อยมลพิษออกสู่สิ่งแวดล้อมในระดับที่ระบบนิเวศ สามารถดูดซับและทำลายมลพิษนั้นได้ และไม่ให้มีการใช้ทรัพยากรที่มากเกินขีดความสามารถในการทดแทนของระบบนิเวศ โดยหน่วยงานรับผิดชอบหลัก ได้แก่ กรมอุทยานแห่งชาติ สัตว์ป่า และพันธุ์พืช กรมป่าไม้ กรมทรัพยากรทางทะเลและชายฝั่ง กรมควบคุมมลพิษ กรมส่งเสริมการปกครองท้องถิ่น กรมส่งเสริมการเกษตร กรมโรงงานอุตสาหกรรม และกรมการท่องเที่ยว
- ๓) การศึกษาวิจัยและพัฒนานวัตกรรมด้านสิ่งแวดล้อมและเศรษฐกิจหมุนเวียน ทั้งเทคโนโลยีสะอาด เทคโนโลยี วัสดุ นาโนเทคโนโลยี เทคโนโลยีสารสนเทศ และเทคโนโลยีชีวภาพ ควรร่วมกับภาคเอกชนที่จะเป็นผู้นำองค์ความรู้ดังกล่าว ไปใช้ในเชิงพาณิชย์ และชุมชนที่มีองค์ความรู้หรือภูมิปัญญาดั้งเดิมให้ต่อยอดและแลกเปลี่ยนเรียนรู้ เพื่อช่วยให้เกิด การประหยัดทรัพยากร พลังงาน และลดมลพิษ โดยหน่วยงานรับผิดชอบหลัก ได้แก่ สำนักงานคณะกรรมการวิจัยแห่งชาติ สำนักงานคณะกรรมการนโยบายวิทยาศาสตร์ เทคโนโลยีและนวัตกรรมแห่งชาติ สำนักงานพัฒนาวิทยาศาสตร์และ เทคโนโลยีแห่งชาติ และกรมพัฒนาพลังงานทดแทนและอนุรักษ์พลังงาน
- ๔) การพัฒนากลไกความร่วมมือภาครัฐ ภาคเอกชน และภาคประชาชน ควรเพิ่มประสิทธิภาพในการทำงาน และการประสานการทำงานระหว่างหน่วยงานที่เกี่ยวข้องกัน และคณะกรรมการชุดต่างๆ อย่างเป็นระบบ พร้อมระบบกลไก ด้านงบประมาณที่สอดคล้องกันและเหมาะสม เพื่อให้เกิดการขับเคลื่อนแผนการจัดการทรัพยากรธรรมชาติและสิ่งแวดล้อม ไปสู่การปฏิบัติให้เกิดผลสัมฤทธิ์ที่ตั้งไว้ นอกจากนี้ ควรให้ความสำคัญต่อความร่วมมือระหว่างภาครัฐและภาคเอกชน เช่น การสนับสนุนการร่วมลงทุนในการจัดการขยะมูลฝอยหรือการจัดการน้ำ การพัฒนากิจการของภาคเอกชนให้เป็นมิตร กับสิ่งแวดล้อม และการพัฒนาระบบติดตามประเมินผล เป็นต้น ตลอดจนความร่วมมือกับประชาชนและชุมชนท้องถิ่น ในการจัดการคุณภาพสิ่งแวดล้อมและทรัพยากรธรรมชาติ ให้มีการใช้ประโยชน์และการอนุรักษ์อย่างยั่งยืน เกื้อกูลต่อการ ประกอบอาชีพและวิถีชีวิตในแต่ละพื้นที่ โดยหน่วยงานรับผิดชอบหลัก ได้แก่ สำนักงานนโยบายและแผนทรัพยากรธรรมชาติ และสิ่งแวดล้อม กรมส่งเสริมคุณภาพสิ่งแวดล้อม กรมควบคุมมลพิษ กรมส่งเสริมการปกครองท้องถิ่น สำนักงาน คณะกรรมการนโยบายรัฐวิสาหกิจ สำนักงานเศรษฐกิจการคลัง สำนักงบประมาณ และสถาบันพัฒนาองค์กรชุมชน (องค์การมหาชน)







Executive | Summary

Economic and social changes as well as natural resources and environmental management at national, regional and global levels during 2017-2018 are the key factors affecting the status of environmental quality. The occurred situations will be used to predict for future trends and recommend for sustainable management policy of natural resources and the environment in the upcoming years. These issues are summarized as follows:

Overview

Economic and social changes: Thai Economy improved in 2017 with increase in Gross Domestic Product (GDP) from 2016 and the rise in values of import and export despite the decline in the values of foreign investment and trade surplus. According to tourism, the rise in number of domestic and foreign tourists enabled an increase in earning for the sector. A number of policies and measures were initiated by the government aimed to stimulate national economy, including the development of the eastern special economic corridor in 3 provinces (Chonburi, Rayong and Chachoengsao). On social aspect, the national population was found to be relatively stabilized. However, it was expected that the population of elder would likely to be double in the next 20 years and Thailand would require to place an emphasis on meeting medical and other welfare needs of this demographic group. Concerning public health issues related to pollution and other environmental problems, a number of patients from pesticide exposure has increased while there were fewer records of patient with respiratory sickness caused by atmospheric pollution. The economic and social conditions mentioned above contributed to greater use of natural resources in various aspects as well as the increase in pollution that adversely affected both the quality of life and the environment.

Natural resources and environmental management: Policies and measures have been developed in consistent with the principle of sufficiency economy and the commitment to the international community in meeting the Sustainable Development Goals (SDGs). Additionally, policies and measures are followed the framework of the National Strategy (2018-2037), which included the national strategy to enable economic growth that ensures quality of life on the basis of environmentally sound practices, development of plans and measures on various aspects as well as development and revision of relevant laws and regulations. Furthermore, budgetary resources were allocated for natural resources and environmental management in greater amount than the previous year. Actions were also taken to enable social mobilization toward creating environmentally-friendly society through action-oriented implementation of public policies such as the campaign for reduction of plastic wastes by employing public sentiment, social media and other networking channels, and in raising awareness for conservation of natural resources and the environment.

Global and regional environmental situations and operations: Environmental issues have become great concerns of every country, including Thailand, are climate change, greater intensity of natural disasters, global forest reduction, water scarcity and lack of clean water accessibility, ecosystem and biodiversity deterioration, and marine debris.

2. Environmental quality situations

The environmental quality situations of Thailand during 2017-2018 can be summarized as follows:

1) Soil resources and land use: Concerning soil resources, the Land Development Department reported that areas with soil quality problem for agriculture was accounted for 17.44% of the country and that action was taken to rehabilitate these areas with relative success. Regarding land use, most land continued to be used for farming. In 2015-2016, agricultural areas accounted for 55.41% of the country, followed by forest land, urban area, land for multiple usage and water body, respectively. In comparison with the period between 2010 and 2013, most agricultural land were dedicated for tree plantations with less paddy fields (and deserted cultivation areas). Since 2015, lands have been allocated to rural communities for farming in order to alleviate the lack of land for farming among farmers and to prevent encroachment of reserve forests and other state land owned. Despite such efforts, inequality in landholdings remained a prevailing problem in Thailand where the top ranking land holders possessed 60% of the total areas while the possession of those with the least landholders constituted 1.2% of available land.

Actions on land resources have been carried out by relevant agencies included rehabilitation and improvement of soil quality, promotion of soil and water conservation, promotion of organic farming, development of the national strategy on organic farming (2017-2021) and promotion of agriculture productions that are consistent with maintenance of ecosystems and conservation of natural resources and the environment. Actions on land use consist of development of the bill on the establishment of the National Board on Land Use, revision of the Land Act, development of the 20-year strategy for the Land Development Department (2017-2036) with the Department's strategy for the 12th National Economics and Social Development Plan (2017-2021), formulation of the intermediate national action plan on land and land resources management (2017-2021) as well as implementing zoning by Agri-Map with the aim to enable change toward farming practices that are more compatible to available land resources.

2) Mineral resources: According to the data from the Department of Primary Industries and Mines in 2017 showed that values of mineral production, utilization, and exportation decreased by 2016. Limestone was found to constitute the highest values in production and usage, mostly for cement and construction industries. Among all minerals, tin was reported to earn the highest revenue from exportation. The value of mineral import was also found to be greater in 2017 with bituminous coal constituted with the highest value. Despite the increase in the import, fewer mining concession were issued in 2018 than the previous year, with the greatest decline in the Central region.

Actions are taken by relevant agencies to support and enable the implementation of the 2017 Mineral Act, the mineral management reforms under supervision of the National Committee on Mineral Resources Management and the development of the 20-year master plan for mineral management (2017-2036). The master plan envisages a more holistic approach to mineral resources management encompassing the needs to secure raw materials as the basis of production for national development, to enhance quality of life associated with mining, to enable environmentally sound practices and to prevent any adverse effect to human health. The strategy also emphasizes the needs for consistent survey and assessment of mineral resources and their potentials, for environmentally friendly mining that meets the Green Mining Standard, for promoting internationally recognized standards including the CSR-DPIM in mining industry with the view to expand target groups on annual basis as well as for enhancing cooperation and network of every relevant sector and ensuring constant surveillance of environmental quality with emphasis on taking timely action on complaints.

3) Energy: According to the data from the Energy Policy and Planning Office, the country's energy production in 2017 was reported to be less than 2016 due to the reduction of natural gases deposits in the Gulf of Thailand. With the decline in energy production from lignite and no additional concession on petroleum resources, energy export of mostly crude oil was found to be increasing in order to meet the demand for national energy consumption. The consumption was noted to be slightly higher with petrol constituted the greatest proportion of the usage. Although the rise in energy usage would likely to increase the emission of greenhouse gases, particularly carbon dioxide, the rate of carbon dioxide emission in 2017 was found to decrease by 0.14% from 2016 due to the reduction in electricity generation sector which was introduction of more efficient power generation technology was supported by the increased supply from renewable energy. According to the Department of Renewable Energy and Energy Conservation, the use of renewable energy in 2017 was reported to increase by 6.15% and the country was found to be more efficient in overall consumption of energy including the renewable energy.



Actions undertaken by relevant agencies on energy management include mobilization for implementation on the long-term integrated energy plan, in particularly the energy conservation plan (2015-2036). This plan stipulated the development of 5 years action plan for energy conservation (2017-2021) with the aim to meet the national energy conservation targets as well as the formulation of the renewable energy development plan for 2015-2036 in order to provide Thailand to develop an alternative energy increase in proportion. Other actions include to promote energy efficiency with measures on energy management in factories and building, building designed standard, and providing financial support for energy conservation as well as promotion on environmentally sound practices for energy production. For these purposes, the actions were aimed to enable efficient and sustainable use of natural resources and the environment, to reduce impacts from energy consumption and to meet the target of greenhouse gases reduction in accordance to the Paris Agreement.

4) Forest and wildlife resources: According to the data from the Royal Forest Department, forest in Thailand covered the total area of 163,456 square kilometers or 31.58% of the country in 2017. The number did not indicate any significant change in 2016. Prosecution on violation of forest related laws was found to be less in 2017 due to integrated efforts by the law enforcement agencies and to more stringent and consistent actions against forest encroachment. In addition, the Geo-Informatics and Space Technology Development Agency (GISTA) (Public Organization) found 42.22% reduction rate of heat spots throughout Thailand in 2017 (in comparison with 2016). Moreover, the operational reports of the fire brigade by Department of National Park, Wildlife and Plant Conservation where number of forest fires and areas affected by the fire were found to be less in 2017. In addition, community forests were established in 11,114 villages covering the total area approximately 9,736.3014 square kilometers. The Northern region was found to be the largest total area of community forests and establishment of the community forest was on the rise in consistent manner. Concerning wildlife, the Department of National Park, Wildlife and Plant Conservation reported on finding of 1,970 species (as of July 2017) comprised of 335 mammal species, 1,050 bird species, 413 reptile species and 172 amphibian species. Of these, nineteen are reserved species and over 1,304 species are protected by the law. Prosecution of illegal wildlife trade was found to be less in 2017 while 2,855 animals of 37 species were reintroduced into the wild with the aim to increase their populations and enabling ecological sustainability.

Actions undertaken by relevant agencies are consistent with the government's emphasis on the increase in forest areas to be at least 40% of the country as stipulated by the 1985 National Forest Policy, the 12th National Economics and Social Development Plan (2017-2021) and the national plan for the reform on natural resources. In 2017, an urban forest project entitled "People State's Forest Park for Happiness of Thai People" was initiated by the government in order to provide public areas for multiple uses. Other actions on forest and wildlife resources include formulation of the first master plan on development of Thai herb (2017-2021), implementing the master plan for conservation and rehabilitation of forests and other ecosystems in 25 watersheds, boundary of forest areas, unifying forest survey procedures and data basing, establishing forest's buffer zones, determination of forest fire measures as well

as enabling networking of forest protections station for comprehensive surveillance and safeguard of forest lands. Notable actions are also taken for the national implementation of the Convention on International Trade in Endangered Species of Wild Fauna and Flora (CITES), including prosecution for illegal possession of ivory, developing of Thailand's ivory action plan as an item in the 2018 national budget, and formulation of wild elephant management plan in the forest corridor of 5 provinces with support from 2017-2018 budget.

5) Water resources: The Meteorological Department reported that Thailand has above-average precipitation in 2017 was 27% higher than 2016 while the average amount of stream flow in 25 watersheds of the country reported by the Royal Irrigation Department was found to be slightly less. Amount of water storage in medium and large reservoirs in 2018 was reported to be greater than 2017 while amount of groundwater was noted to be sufficient for its demands which are mostly allocated to agriculture, household consumption and industry, respectively.

Water resources management is undertaken by relevant agencies in accordance to the 12 years water resources management strategy (2015-2026). In addition, actions are taken to develop the 20 years strategy on groundwater management (2017-2036), formulate the national strategy on water quality management (2017-2036) as well as to establish the Office of the National Water Resources to ensure integration of efficient and sustainable management of water resources. There were also actions to enable flood and drought management; to ensure consistency between water management, seasonal farming and agricultural production policy (particularly rice cultivation); to promote employment of natural supply for seasonal farming and of irrigation water during dry spells, to maximize efficiency in the utilizing stream flow with irrigation systems and facilities, including by utilizing dams, to secure water for consumption and maintaining ecosystems, as far as possible.

6) Marine and coastal resources: According to the data from the Department of Fishery, stock and richness of fishery resources in 2017 was found to be higher than 2016. A survey by the Department of Marine and Coastal Resources found that areas affected by coastal erosion in 2017 covered the coastline approximately 704.44 kilometers and expanded from 2016 where 619 kilometers of the coastline were affected. Of these, the areas covered the coastline of 558.71 kilometers were reported to be rehabilitated, accounting for 79.31% of affected areas. 377 rare marine animals were found run aground in 2017, indicating the increase in number from 2016 which 296 animals were found. There was no data recorded of coral bleaching in 2017 while 80% of the coastal seagrass beds in Thai coastal areas were found to be intact. Moreover, the debris on beaches and in the seas was found that the largest of plastic waste in 2017.

Relevant agencies are reported to undertake actions to implement plans and measures to prevent illegal fishing as well as to revise and enact relevant legislations include the drafting of the 2nd revision of the royal enactment on fisheries (2017), revising the 2014 ministerial regulation on protection of labor in marine fisheries, enforcing law against unregulated fishing vessels off-shore, developing a work plan against coastal erosion by focusing on natural recovery without causing the effects on adjacent areas, and implementing the 2015 Act on the Promotion of Marine and Coastal Resources Management. Other actions included employing the urban forest initiative by survey and subsequent utilization of mangrove

forests for recreation, eco-tourism and eco-learning for communities; promoting participation of public sector, local authorities and locals in relevant public initiative; enabling coral rehabilitation (including reintroduction); organizing rescue efforts for coral beaching, increasing the survival rate of rare marine animals stranded on-shore and ensuring the effective management of marine wastes through big clean up and technically sound disposal on-shore.

7) Biodiversity: In 2018, the Office of Natural Resources and Environmental Policy and Planning (ONEP) identified 323 alien species needed to be prevented, controlled, and eradicated in Thailand, which increase from 273 species reported in 2009, as well as invasive and potential invasive species were noted to be increased. 14 species were added to the 2016 list of threatened vertebrate species from the previous list in 2009, which comprised of 6 fish species, 5 mammal species, and 3 bird species. Coastal wetlands in 2017 were found to be relatively unchanged from previous reports, indicating that natural resources, characteristics and functions have been properly maintained to be continuously used both local and regional levels.

Actions are taken by relevant agencies under the frameworks of the Convention on Biological Diversity and the Ramsar Convention include enabling dialogues on biodiversity actions that consist of global directives, undertaking implementation of the ASEAN framework on sustainable conservation, and management of biodiversity and natural resources. Moreover, mobilizing efforts in implementing the master plan for integrated biodiversity management (2015-2021), monitoring and evaluating the implementation of the national biodiversity action plan (2015-2016) with the aim to evaluate the action efficiency, and formulate the national biodiversity action plan (2017-2021). In addition, actions are taken to improve the measures for prevention, control and eradication of invasive alien species by applying the guideline on conducting surveillance, and prevention and control of New Guinea flatworm.

8) Pollution: In 2017, Air quality was found to be exceeded the health standard in many cities with traffic congestion, industrial sites and areas where were susceptible to open-field burning. However, the national averages of concentration of suspended particulates that are smaller than 2.5 microns (PM_{2.5}) and 10 microns (PM₁₀) in diameters were found to be less than 2016. Concerning the smog problem in the 9 northern provinces, fewer days were reported the concentration of PM₁₀ above the standard and heat spots less than 2017. In Bangkok, the concentration of PM_{2.5} was found to be exceeded the average 24 hours standard during the period between the middle of January and the middle of February 2018. Motor vehicles were noted as the primary contributor to the particulate pollution in the metropolitan. Actions undertaken by relevant agencies to address an action plan of air and noise pollution in Bangkok and adjacent provinces (2017-2021), development of an action plan to address the northern smog problem (2017), undertaking measures to prevent and reduce emission of suspended particulates in Bangkok and revising measures on atmospheric carbon disulfide.

Noise level along roadways and other areas remained mostly below the international standard. Average noise level along roadways in Bangkok and adjacent provinces was generally found to be lower

than 2016 and noise level was exceeded the standard at some sites, while the level in general areas was reported to be higher. In rural areas, the average noise level along roadways remained relatively unchanged from 2016 while the general areas were decreased. In addition, the above mentioned formulation of an action plan on air and noise pollution in Bangkok and adjacent provinces (2017-2021), the actions are taken to develop the noise pollution detection system that accommodate vehicle designs consistent with the United Nation's standard as well as to start a campaign for reduction of personal car usage by enhancing public awareness on the contributions of such reduction on energy saving and mitigation of air and noise pollution. In addition, efforts are made to enforce noise pollution laws in areas with heavy traffic congestion.

More reporting on good or moderate *quality of surface water* was noted in 2017 than 2016 while there were fewer reports on deterioration of the water quality. No reservoir was noted for neither excellent nor extremely deteriorated water quality. The surface water quality is highest in the Northeastern region such as in Songkram and Chee River. Actions undertaken by relevant agencies on water quality comprise of revising the database system on water quality of surface water nationwide, developing a surveillance system for water quality, building a forecast and early warning system, enacting Industrial Ministry regulation on measures for regulating industrial waste water discharge as well as making mobile solar-powered wastewater treatment facilities for local uses.

Water quality in marine and coastal areas in 2017 trended upward with fair or good water quality standard from 2016 with an increase in numbers of sites with good water quality and a decrease in number of polluted areas. The best water quality was reported at 5 sites which is Saphli Bay, Tung Wua Laen Bay (Chumpon Province), Thale Waek Beach and Tonsai Beach of Pipi Island (Khabi Province) and Chong Samae San Village (Chonburi Province), respectively. This is caused by the management of activities on coastal areas and reduction of the on-shore pollution were noted as the main contributing factors for the improvement of the water quality. Besides, the deteriorated water quality areas were often found



to be catchments of wastewater discharged from urban areas, industrial sites, agricultural lands and areas utilized for aquaculture. Actions were taken by relevant agencies in accordance to the policies of the government and the Ministry of Natural Resources and Environment to solve wastewater and solid waste problems by employing the "public-state directive" in promoting the clean technologies, introducing green industry, building additional wastewater treatment facilities in severely polluted areas as well as enabling surveillance, monitoring and assessment of marine and coastal water quality.

Ground water quality in 2017 was generally found to be acceptable for consumption in accordance to the health standard while some areas were found to contain excessive mineral concentrations. The general prevailing problem of ground water quality was found to be the relatively high concentrations of iron and manganese. The ground water with such problem would therefore require treatment before usage. Finally, actions were taken by public agencies to enable surveillance and monitoring of ground reservoirs at risk from further contamination by technically poor landfills, illegal waste disposal and mining as well as to conduct surveys and studies on heavy metal concentrations in ground water of the Central and Eastern regions with the aim to ensure sustainable management of the resource. In addition, a network on ground water management was established under the initiative on enhancement of knowledge in ground water and the pre-existing network on sustainable use of ground water.

Solid wastes generated nationwide in 2017 amounted to 27.37 million tons, which increase from 27.06 million tons reported in 2016. However, the amount of solid wastes subjected to proper disposal procedure; to recycle and reuse, was found to be higher while quantity of waste without any proper disposal was reported to be in the decline. There was an increase in hazardous wastes from communities, which mostly were electronic wastes, as well as a rise in the electronic wastes were imported to 53,290.6 tons in 2017 (an increase from 2016). Disposal facilities were found to fewer accommodate industrial wastes while amount of contaminated wastes was reported to be increasing. Furthermore, there was an increase in import of hazardous materials for agriculture, particularly pesticide while import of such material for industrial uses was found to be less. To address the solid waste problem, actions were taken by relevant agencies to implement the 1-year "zero-waste" action plan, to enable signing of memorandums of cooperation with the private sector to phase out the use of plastic cap seal on bottled water, to ensure integrated efforts toward achieving pollution free cities, to cooperate with mobile phone operators in recycling used cell phones and to make available disposal bins for hazardous wastes at department stores and convenient stores. In addition, efforts are made in developing the master plan on management of contaminated wastes (2018-2021), initiating a program to regulate transport of contaminated wastes, and organizing workshops on guidance for management of hazardous wastes from communities with participation by local administrations.

9) Urban environment: In 2017, population in Bangkok Metropolitan and municipalities nationwide was found to slightly increase from 2016 with the increasing rate of migrants. The number of congested community areas or slums in Bangkok was reported to be fewer. The ratio of green spaces in Bangkok (predominantly public parks) to population rose to 6.43 square meters per person whereas it was still below the World Health Organization's standard of 9 square meters per person.

To address the above mentioned problems, actions have been undertaken by relevant agencies to increase green spaces, to ensure proper disposal of community wastes, to enable effective environmental landscape management, to establish environmentally protected areas, to organize urban environment activities with local authorities and communities as well as to secure integrated cooperation for these actions from national to local levels. Notable activities derive from the actions include the 4th revision of comprehensive town planning for Bangkok, the 5 years plan for development of Smart City, development of a guidance on sustainable management of green spaces, enhancing the database system for Thai Green Urban (TGU) initiative, introducing incentive measures for the private sector to increase green spaces (such as tax break), implementing "Thailand's zero-waste" action plan, mobilizing various sectors in adopting the model of green urban landscape management plans which was developed by Prachuap Khiri Khan City Municipality, and undertaking efforts to achieve low-carbon city status by employing sustainable city management systems. Furthermore, national criteria and indicators are identified as tools for monitoring of urban environments in accordance to the ASEAN's criteria and indicators for sustainable urban environments as well as for development of Smart City.

10) Natural and cultural heritages: The 2018 national environmental report indicated that 4 categories of *natural sites* (mountains, waterfalls, geomorphological sites, and caves), were found to be consistent with the official criteria for protection of environmental quality of natural sites. Actions was envisaged toward expanding such criteria to accommodate additional 6 categories which are islands, streams, beaches, fossil deposits, hot springs, and natural reservoirs. For other natural sites with outstanding geological, ecological, archaeological, cultural and traditional features, efforts were made to ensure adoption of a holistic approach that accommodates the needs for conservation, education, research, and sustainable economic and social developments of each site. A notable outcome of these efforts was the Satun Geological Park (Satun Province), which was enlisted by UNESCO as Thailand's first Global Geopark and 5th in Asean region.

Concerning *cultural environments*, four archeological sites were enlisted in 2018, providing additions to the existing 2,085 sites and a further 4 towns was included in the list of significant archeologically sites which had pre-existing listing of 27 towns and cities. Actions are taken by public agencies on cultural environment included revision of the master plan for conservation and development of Bangkok's old town (Rattanokosin), mobilizing efforts for conservation and development of other old towns and cities, enabling official declaration of additional old towns and developing policy advice on conservation and restoration of old communities which include making available geographical information database system for identification of areas for conservation in the old community of Tha Uthen, Nakhon Phanom Province. In addition, a 20-year road map for conservation of natural and cultural environments (2018-2036) has been developed with the aim to provide framework and guidance for actions in the next 20 years.

As for conservation of the *World Heritage Sites*, relevant agencies submitted a report to the Bureau of the World Heritage Committee on the threats of illegal logging of Agarwood in Thung Yai-Huai Khaeng Wildlife Sanctuaries. An additional report on conservation status in Dong Phayayen-Khao Yai Forest

Complex, a proposed plan on conservation and utilization of Ayutthaya Historical City and another report on the national implementation of Decisions of the World Heritage Committee were also submitted.

11) Climate change and natural disasters: Concerning climate change, the average annual temperature in 2017 was found to be 0.4 degree Celsius higher than the ambient average while the average precipitation in 2017 was reported to be greater than the ambient value by 27%. The average sea level recorded at Khao Lak Station in Prachuap Khiri Khan Province was found to be 2.66 meters higher than the ambient sea level (also an increase from the 2016) while the value recorded at Tapao Noi Station in Phuket Provinces was reported to be 2.4 meters higher than the ambient value (a decrease from the 2016). Thailand's greenhouse gases emission (as of 2013) was reported at 218.66 million tons of carbon dioxide equivalent (a reduction from the 2012), with energy sector as the main contributor. To address climate change challenges, relevant agencies undertook several actions in according to the master plan on climate change adaptation (2018-2050) including development of a road map to reduce greenhouse gases emission (2018-2020) as a framework for achieving the national target of 20% reduction by 2030 and formulation of associated action plans to enhance capacity of relevant agencies in taking actions stipulated by the road map as well as drafting the national climate change adaptation plan as guidance on such issue. Bangkok Metropolitan Authority has developed the city's master plan on climate change (2013-2023) in order to address relevant policies and plans to meet climate change challenge and toward the status of "Asian Mega City" by 2032.

Regarding *natural disasters*, the number of natural disaster incidents recorded in 2017 was found to be higher than 2016, with earthquake as the most frequent occurrence. A long-term strategy for natural disaster response was formulated by relevant agencies with the aim to enhance early warning and rapid response for various kinds of natural disasters such as floods, tsunami and earthquake. Specific actions from the strategy included development of early warning system for landslide and flash floods in areas previous affected by or at risk from such disasters; undertaking surveillance of areas at risk from earthquake and providing measures to mitigate its impacts; ensuring rapid notification of earthquake in Thailand and neighboring countries; disseminating information on earthquake and tsunami; installing facilities for detection and measurement of earthquake and tsunami; enabling collection of earthquake statistics of relevance to Thailand.



3. Most important environmental issues in 2018

Most important issues related to environmental situations in 2018 comprised of urban forest, marine debris, and mineral resources management. These issues were all linked to economic, social and environmental aspects as well as under public attentions, which can be summarized as follows:

1) Urban forests is an approach to increase green spaces in urban areas, which helps to mitigate urban environmental problems and enhances quality of life by addressing the problems derived from increasing density in population, increasing number of constructions and activities; reduction in existing natural lands; increasing in local atmospheric temperature (including from the Ultra Heat Island (UHI) effect), and lacking of recreation areas. Taking into account the potential contribution of urban forests, particularly in addressing environmental impacts to public health and general well-being, the government initiated an urban forest project entitled "People State's Forest Park for Happiness of Thai People" in 2017 and assigned the Ministry of Natural Resources and Environment and other relevant agencies to develop areas under their jurisdiction into publicly accessible urban forests. The development was to place an emphasis on utilizing available natural and semi-natural areas, where vegetation, especially with large trees, was largely remained intact, which can be used for various activities. The initiative aimed to provide no less than 393.6 square kilometers of urban forests within 2018 for multiple-usage such as for biking, sport activities and other physical exercises; organizing natural studies on vegetation, eco-learning exhibitions and providing venues for youth camps, and local markets and music performances.

Urban forests were a government initiative that enabled various agencies to employed areas with vegetation under their jurisdiction in the efforts to increase green areas and to facilitate public accessibility to state lands. The initiative also contributes to general enhancement of urban landscape and environments in consistent with the national policy on green areas as stipulated by the National Strategy (2018-2037). Further actions by public sector, municipalities, sub-district administrations and universities were found to build on the urban forests initiative in management of green areas for the publics.

The target for development of urban forests, which is not less than 393.6 square kilometers at 105 sites, and 49 sites have already been launched to the public (as of July 2018). In Chiang Mai province, urban forests that are under the responsibility of Department of National Parks, Wildlife and Plant Conservation were found to be popular for local authorities, tourists and local people who have visited and used the areas. The urban forests have become a mechanism to bring urban people closer to the nature; making people to get more understand and contribute in forest protections and green spaces, construction, promoting public participation in natural resources and environmental conservation, as well as raising awareness in adults and young people, making people recognize the values of natural resources and environment, especially sustainable management of forest resources.

2) Marine debris attracted the attention of the general publics through its extensive and publicized impacts on marine ecosystems, marine life, fisheries and maritime navigation. Amid the global interested in marine debris, Thailand was identified as one of the major contributors of plastic wastes in marine

environment. These wastes, predominantly comprised of plastic bags and drinking water bottles (made with plastic and glass), were mostly found in the upper part of the Gulf of Thailand which discharged from on-shore activities, fisheries activities, shipping operations, as well as from communities without proper waste disposal facilities that resulted these wastes were released into the river and flowed through the sea.

Marine debris impacted on marine organisms. It is broadly documented that entanglement in, or ingestion of marine debris have negative effects on the physical condition of marine organisms and even lead to death. Ingestion of micro-plastic is also of concern as it might provide a pathway for harmful chemicals to transport into food web and cause long-term consequences.

Responsible agencies worked actively on waste disposal at sources. Several actions included reduction and segregation of wastes, collection of wastes to prevent accumulations, and proper disposal of wastes. The private sector has been collaborated to reduce unnecessary plastic bags, promote recycling as much as possible, and put some measures to protect marine and coastal resources either on beaches, coast lines and surrounding sea waters from damages caused by disposal of cigarette butts and other wastes. Other actions include mobilizing volunteers to collect wastes on beaches, campaigns to stop single-use plastics, as well as collaborations with research institutes to find solutions for marine debris.

3) Mineral resources management in Thailand were significant value and their utilization in various industries accounted for 2.6-3.9% of Gross Domestic Product (GDP). The main mechanisms for the resources management included the 2017 Mineral Act, the National Committee on Mineral Resources Management, the 20 years mineral resources management strategy (2017-2032) and the master plan for mineral resources management (2017-2021). There were also associated measures for the management including the environmental impact assessments and establishment funds for post-mining rehabilitation, accommodating health impacts, developing adjacent communities, and ensuring risk guarantee. These mechanisms would enable mitigation of impacts from mining operation on natural resources and the environment at mining sites as well as on health and well-being of locals in adjacent areas.

Mineral resources management emphasized generating revenue for the country, on the basis of environmentally sound practices and ensuring good health for local population. The publics must be assured that measures were fully taken to prevent and/or minimize impacts from mining operations since such impacts would likely cause concerns and oppositions against further use of the mineral resources for development of the country. However, complaints were reportedly filed from local pollution toward mining operations in some areas, and some were long term problems between mining companies and local people.

Efforts were made by relevant agencies to encourage good governance and environmentally sound practices in mining operations and build public confidence on the safety of the operations. These included elevating the standard for mining operations aimed to improve efficiency in the procedures for approval and supervision of the operation as well as for handling the complaints and readdressing the affected groups.

4. Conclusions, projection of future trends, and policy recommendations

Changes in economic, social, natural resources and environmental management were key factors contributed to environmental quality situations of the country. In 2018, positive changes were reported on several aspects of the natural resources and environmental quality. These included soil resources and land use which rehabilitation of deteriorated soil for better agricultural benefits were increased and there were successively land allocations for rural communities; mineral resources, productions and utilizations of mineral were decreased; energy, the renewable energy consumption and energy efficiency were increased; forest and wildlife resources, found the decreasing of forest fire and community forests have been established throughout the year; water resources, it was reported the water storage in most reservoirs were increased; marine and coastal resources, reports showed that fishery resource's conditions were higher; pollution, noise level along roadways and general areas mostly remained consistent with the standard, quality of surface water and water in marine and coastal areas were reported to be better on moderate and good quality, and proper practices on solid waste disposal were increasingly applied; urban environment, the ratio of green space per capita in Bangkok was increased, and congested community areas in Bangkok were fewer; natural and cultural heritage, found that natural sites to be preserved including mountains, waterfalls, geomorphological sites, and caves were consistent with the official criteria for protection of environmental quality, and Satun Geological Park was officially enlisted from UNESCO as Global Geopark.



On the other hands, there were several aspects that reportedly found negative changes included; energy, it was reported that the imports and energy consumption were increased; marine and coastal resources, coastal erosions were increased, and the rare marine animals that run aground also increased; biodiversity, found that the invasive and potentially invasive alien species were increased; pollution, air quality was found that exceed the health standard in cities with traffic congestion, industrial sites and areas where were susceptible to open-field burning, overall wastes were increased as well as importing of electronic wastes were higher, and there was also an increase in import of hazardous materials for agriculture; and climate change and natural disasters, found that natural disasters were increased in number.

Projection of future changes

Changes in natural resources and environment can be observed in 2 distinct phases which are the short-term and long-term changes.

Short-term change:

The pressing environmental concerns in short-term change are on marine debris as a contributor to mortality in marine animals and rare species running aground, hazardous wastes were increased especially electronic wastes, the increase in urban wastes despite the greater use of proper disposal procedures and more recycling efforts, the increase in coastal erosion, and the rise in number of invasive alien species. Of these, the 3 following issues require immediate attention.

1) Marine debris that has been a problem in several countries are generally plastics based since a long period of time would be required for natural decomposition. Thailand has been noted as a major contributor of plastic wastes in marine environments and the wastes are mostly found in the upper part of the Gulf of Thailand where wastes from major tributaries are discharged into the sea. Most of the marine debris are recyclable litters and drinking water bottles disposed from recreation and other activities on-shore. Marine debris, mainly generated from utilization and their associated problems are derived from inappropriate deposit and disposal of the wastes due to their increasing population, the irresponsible consumption behaviors and ineffectiveness of relevant agencies to ensure their proper disposal. A substantive part of marine debris derive from activities on beaches, fishing vessels, piers and navigation. Impacts from marine debris on marine life and ecosystems can be observed from more regular run aground of rare marine mammals, from finding of the wastes in marine animal's digestive tracts and from records of animals found tangle in plastic bags both in the Gulf of Thailand and the Andaman Sea.



Solutions to the problem will require to raise awareness, understanding and knowledge that contribute toward changing consumption behaviors and subsequently production pattern. These will include campaigning against the use of disposal plastic bags; continuously enhancing awareness for waste reduction and segregation in communities, on beaches and fishing vessels as well as in sectors associated with tourist activities and maritime navigations and ensuring effective waste collection and disposal. In addition, integrated efforts will be required for enabling cooperation between various sectors and organizations to prevent waste discharge into major tributaries from upstream to downstream and estuaries.

Areas where actions on this issue will be urgently required are in 5 provinces where most marine debris were found; Samut Prakan, Songkhla, Prachuap Khiri khan, Nakhon Sri Thummaratch and Pattani Province. Attention will also be needed for the estuaries in the upper part of the Gulf of Thailand including the estuaries of Chaopraya River in Samut Prakhan Province, Maeklong River in Samut Songkram Province, Thajeen River in Samut Sakhon Province, and Bang Prakong River in Chacherngsao Province.

2) Hazardous wastes which were mostly consisted of electronic wastes are found increase in number generated by urban communities continued to grow. Such problem is compounded by the lacks of effective waste segregation, appropriate disposal, proper handling and reuse of industrial wastes as well as by trafficking and illegal disposal of electronic wastes, resulting in environmental contamination by hazardous substances.

Solutions to the problem will require supportive hazardous waste drop-off facilities in communities, enhancing public understanding on segregation and disposal of hazardous wastes in order to ensure their disposal in appropriate manners as well as developing additional measures on issuing permits for monitoring of disposal and import of hazardous wastes in addition to enabling strict regulations on transport of hazardous wastes.

Areas where actions on this issue will be urgently required are urban communities where hazardous wastes collection facilities should be provided in markets, health centers, convenient stores and department stores. Attention will also be needed for provinces with the largest number of electric wastes disposal facilities which are Chonburi, Samut Prakhan, Samut Sakhon, Rayong and Phatum Thani Province.

3) Coastal erosion has remained a prevailing problem for Thailand, either from natural causes or human activities; development of coastal areas, establishment of tourist sites, construction in marine areas and mangrove forest encroachment. Engineering solution to the problem is not always proven to be successful since construction of facilities to protect coastline from erosion was often found to contribute to alteration of sedimentation, loss of beaches and other coastal lands, accumulation of sediments on coral reefs and seagrass beds as well as causing adverse effects on local communities and economy, particularly in tourism.

Solutions to the problem will require planning on prevention and mitigation of coastal erosion and studies on appropriate adoption of the plan for each area by enabling participation of directly affected communities and adjacent communities, relevant agencies, academics and locals with traditional knowledge. Efforts should also be made to ensure compatibility between development and management of natural resources and the environment.

Areas where actions on this issue will be urgently required are in 5 provinces with the most serious coastal erosion problem; Songkhla, Samut Prakan, Pattani, Nakhon Sri Thummaratch, and Phetburi Province.

Long-term Changes:

Change in consumption pattern and adoption of more environmentally friendly values in the society will likely lead to more cautious use of natural resources. Alternatively, the continuous growth of the economy will result in greater use of natural resources beyond natural replenishment and in generation of wastes beyond natural carrying capacity. Therefore, the effective management will be needed to prevent and solve these environmental problems. Providing that the general policies on management of natural resources and the environment will continue to be retained their emphasis on sustainable development, environmentally-sound growth and adhering to the principle of sufficiency economy, plans, legal tools and measures for each aspect of natural resources and environmental management will continue to be developed and utilized to ensure the best possible protection and restoration of natural resources and the environment in various areas.

Policy recommendations on natural resources and environmental management

Taking into account the current situations and future prospects of natural resources and the environment, a number of policy recommendations for integrated management of natural resources and the environment can be proposed. These can be divided into short-term measures for the first 1-2 years and long-term measures for 3-10 years, as follows:

Short-term measures are comprised of 3 issues including;

- 1) Development of environmental information system: Using by modern technologies to connect and communicate within and between relevant agencies, as well as to ensure communication with target groups or publics. In order to monitor, evaluate and provide on-going information to reflect the situations. This will also help enhance common understanding among related stakeholders, and share information more effectively. Additionally, environmental information system should also support the monitoring and evaluation of implementations on environment following the national policies and plans. The main responsible agencies for this action are Office of the National Economics and Social Development Council, Office of the Permanent Secretary for Ministry of Natural Resources and Environmental Quality Promotion.
- 2) Utilization of appropriate tools for environmental management: Review and revision should be conducted for environmental management tools in order to ensure their compatibility with changing



situations and circumstances, particularly environmental impact assessments, development of integrated master plan on natural resource management, development of comprehensive and specific planning that concern about climate change and other environmental challenges, effective implementation of pollution control and other environmental protection measures, especially waste management; domestic waste, hazardous waste and electronic waste, and finding solutions for the problems of marine debris and coastal erosion, improvement of system and structure for environmental courts and practical use of strategic environmental assessment. The main responsible agencies for this action are Office of the National Economics and Social Development Council, Office of Natural Resources and Environmental Policy and Planning, Pollution Control Department, Department of Marine and Coastal Resources, Department of Industrial Works, Industrial Estate Authority of Thailand, Department of Local Administration, Department of Public Works and Town & Country Planning, and Office of Justice Affairs.

3) Protection of environmentally significant areas or environmentally sensitive areas: Measures and criteria should be developed to regulate activities in accordance with characteristics and capacity of areas. For areas identified as target sites under large development schemes, specific measures will be needed to mitigate and control pollution and other environmental impacts. The main responsible agencies for this action are Office of Natural Resources and Environmental Policy and Planning, Fine Arts Department, Department of National Park, Wildlife and Plant Conservation, Royal Forest Department, Department of Marine and Coastal Resources, Department of Local Administration, and Pollution Control Department.

Long-term measures are comprised of 4 issues including;

1) Promotion of sustainable consumption and production: Live-long learning should be provided to enable youths and the general publics to attain knowledge and become aware of upcoming environmental impacts. Such learning can lead to behavior changes that are conducive to

facilitating sustainable consumption and production as well as enabling cooperation in protection of natural resources and the environment. This action can be initiated in education institutes, public agencies and urban communities with good understarding of environments and employ effective communication for its expansion. The main responsible agencies for this action are Office of the Basic Education Commission, Office of Vocational Education Commission, Office of Higher Education Commission, Department of Environmental Quality Promotion, Office of Natural Resources and Environmental Policy and Planning, Department of Agriculture, Department of Agricultural Extension, National Science and Technology Development Agency, and Department of Industrial Works.

- 2) Preventing natural resources utilization beyond the carrying capacity: Maintenance of the environment should place emphasis in natural replenishment and recovery, including by ensuring that pollution emission does not exceed retention capacity of the environment and preventing exploitation above replenishment capacity of ecosystems. The main responsible agencies for this action are Department of National Park, Wildlife and Plant Conservation, Royal Forest Department, Department of Marine and Coastal Resources, Pollution Control Department, Department of Local Administration, Department of Agricultural Extension, Department of Industrial Works, and Department of Tourism.
- 3) Conducting research and development of innovation for environment and circular economy: These include clean technology, material technology, nano technology, information technology, and biotechnology which can be collaborated with private sector who will become leaders to apply those technologies in commercial uses. Other collaborations should be initiated with communities who hold the knowledge or indigenous knowledge that can be scaled up and shared in order to enhance resources and energy saving, and reducing pollutions. The main responsible agencies are National Research Council, National Science Technology and Innovation Policy Office, National Science and Technology Development Agency, and Department of Alternative Energy Development and Efficiency.
- 4) Developing mechanisms for cooperation between government, private and public sectors: Efforts should be made to enhance effectiveness in cooperation and coordination between relevant agencies and various committees with employment of mechanisms to reduce budgetary redundancy in order to mobilize action-oriented implementation of natural resources and environmental management plan. In addition, emphasis should be placed on public and private cooperation such as in co-funding on solid waste and water management; development of environmentally friendly enterprises and adopting monitoring systems as well as on cooperation between the public sector and local communities in management of environmental quality and sustainable conservation and utilization of natural resources, while concerning on the local occupations and livelihoods. The main responsible agencies for this action are Office of Natural Resources and Environmental Policy and Planning, Department of Environmental Quality Promotion, Pollution Control Department, Department of Local Administration, State Enterprise Policy Office, Fiscal Policy Office, Bureau of the Budget, and Community Organization Development Institute (Public Organization).

ภาพรวมการเปลี่ยนแปลง

การเปลี่ยนแปลงทางเศรษฐกิจ



ผลิตภัณฑ์มวลรวม ในประเทศขยายตัวเพิ่มขึ้น



มูลค่าการลงทุนจาก ต่างประเทศลดลง



รายได้จากการ ท่องเที่ยวเพิ่มขึ้น



การส่งออกมากกว่า การนำเข้า



รายได้และค่าใช้จ่าย และหนี้สินครัวเรือน เพิ่มขึ้น

การเปลี่ยนแปลงทางสังคม



จำนวนประชากรค่อนข้างคงที่ สัดส่วนวัยแรงงานลดลง และเริ่มเข้าสู่สังคมผู้สูงอายุ



ปีการศึกษาเฉลี่ยเพิ่มขึ้น และให้ความสำคัญกับการ เสริมสร้างคุณภาพชีวิต ที่เป็นมิตรกับสิ่งแวดล้อม



ผู้ป่วยจากพิษสารกำจัด ศัตรูพืชเพิ่มขึ้น ผู้ป่วยโรคระบบทางเดิน หายใจลดลง



พัฒนาเทคโนโลยี และนวัตกรรมการเฝ้าระวัง และทำบัดของเสีย รวมทั้ง เพิ่มประสิทธิภาพการผลิต

มาตรการและกลไกการจัดการสิ่งแวดล้อม



นโยบาย แผน และ ยุทธศาสตร์ระดับประเทศ



แผนการจัดการ รายสาขา









มาตรการทาง การเงินการคลัง



มาตรการ ทางสังคม

สถานการณ์ระดับโลกและภูมิภาค

การเปลี่ยนแปลงสภาพภูมิอากาศ ภัยพิบัติทางธรรมชาติ

ปาไม้


ระบบนิเวศและความหลากหลาย ทางชีวภาพ

ขยะทะเล

การขับเคลื่อนการพัฒนาสู่เป้าหมาย การพัฒนาที่ยั่งยืน

การดำเนินงานตามข้อตกลง/อนุสัญญา ระหว่างประเทศ







บทนำ

ทรัพยากรธรรมชาติและสิ่งแวดล้อมนับเป็นฐานในการพัฒนาเศรษฐกิจและมีผลต่อคุณภาพชีวิตของประชาชน ในขณะเดียวกันการเปลี่ยนแปลงด้านประชากรและสังคม การพัฒนาด้านเศรษฐกิจ รวมถึงนโยบายและเป้าหมาย การพัฒนาทั้งระดับประเทศ ระดับภูมิภาค และระดับโลก ก็ส่งผลต่อการเปลี่ยนแปลงสถานการณ์ทรัพยากรธรรมชาติ และสิ่งแวดล้อมด้วยเช่นกัน ซึ่งการเปลี่ยนแปลงด้านต่างๆ ในช่วง พ.ศ. ๒๕๖๐-๒๕๖๑ ที่มีผลต่อสถานการณ์ ทรัพยากรธรรมชาติและสิ่งแวดล้อมของประเทศไทย มีรายละเอียด ดังนี้

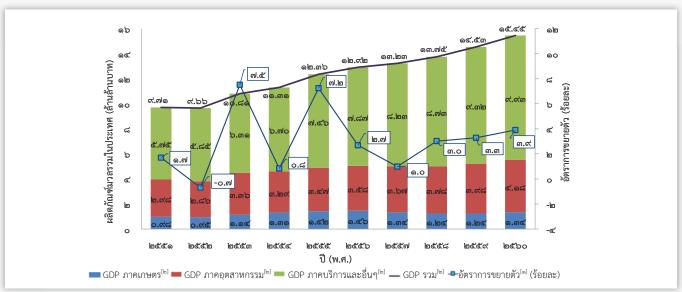
การเปลี่ยนแปลงทางเศรษฐกิจและสังคมของประเทศไทย

๑.๑.๑ การเปลี่ยนแปลงทางเศรษฐกิจ

๑) ผลิตภัณฑ์มวลรวมในประเทศ (Gross Domestic Product: GDP)

ข้อมูลจากสำนักงานคณะกรรมการพัฒนาการเศรษฐกิจและสังคมแห่งชาติ ใน พ.ศ. ๒๕๖๐ ผลิตภัณฑ์มวลรวม ในประเทศ มีมูลค่า ๑๕.๔๕ ล้านล้านบาท ขยายตัว ร้อยละ ๓.๙ ซึ่งปรับตัวดีขึ้นเมื่อเทียบกับใน พ.ศ. ๒๕๕๙ ที่มีการขยาย ตัวร้อยละ ๓.๓ โดยในด้านการใช้จ่ายมีปัจจัยสนับสนุนจากการขยายตัวเร่งขึ้นจากการบริโภคในภาคเอกชน การขยายตัว ในเกณฑ์สูงของการส่งออกสินค้า และการขยายตัวต่อเนื่องของการลงทุนภาคเอกชน ในขณะที่ การลงทุนภาครัฐลดลง ส่วนในด้านการผลิต พบว่า ภาคบริการและอื่นๆ อาทิ สาขาโรงแรมและภัตตาคาร สาขาการค้าส่งค้าปลีก สาขาขนส่งและ คมนาคม และสาขาไฟฟ้า ก๊าซ และการประปา ขยายตัวเพิ่มขึ้น ร้อยละ ๔.๔ ส่วนภาคอุตสาหกรรมขยายตัวในเกณฑ์ดี ต่อเนื่อง ร้อยละ ๒.๕ เช่นเดียวกับภาคเกษตรที่ขยายตัว ร้อยละ ๖.๒ (สำนักงานคณะกรรมการพัฒนาการเศรษฐกิจและสังคม แห่งชาติ, ๒๕๖๑ก) เมื่อพิจารณาในช่วง ๑๐ ปีที่ผ่านมา มูลค่าผลิตภัณฑ์มวลรวมในประเทศ มีแนวโน้มเพิ่มขึ้น (รูปที่ ๑.๑) (สำนักงานคณะกรรมการพัฒนาการเศรษฐกิจและสังคมแห่งชาติ, ๒๕๖๑ข และ ๒๕๖๑ค)

รูปที่ ๑.๑ มูลค่าและอัตราการขยายตัวของผลิตภัณฑ์มวลรวมในประเทศ (Gross Domestic Product: GDP) จำแนกตามภาคการผลิต พ.ศ. ๒๕๕๑-๒๕๖๐



หมายเหตุ: พ.ศ. ๒๕๕๕-๒๕๕๙ เป็นตัวเลขปรับปรุงใหม่ และ พ.ศ. ๒๕๖๐ เป็นตัวเลขเบื้องต้น



ที่มา: [๑] สำนักงานคณะกรรมการพัฒนาการเศรษฐกิจและสังคมแห่งชาติ (๒๕๖๑ข)

[🕒] สำนักงานคณะกรรมการพัฒนาการเศรษฐกิจและสังคมแห่งชาติ (๒๕๖๑ค)

การลงทุนจากต่างประเทศ

สถานการณ์การลงทุนจากต่างประเทศ ใน พ.ศ. ๒๕๖๐ มีโครงการจากต่างประเทศยื่นขอส่งเสริมการลงทุนจาก คณะกรรมการส่งเสริมการลงทุน จำนวน ๘๑๘ โครงการ คิดเป็นร้อยละ ๕๖ ของโครงการที่ยื่นขอส่งเสริมทั้งสิ้น ๑,๔๕๗ โครงการ โดยมีมูลค่าเงินลงทุนจากต่างประเทศรวม ๒๘๒,๖๙๖ ล้านบาท ซึ่งลดลงร้อยละ ๖ จาก พ.ศ. ๒๕๕๘ ที่มีมูลค่า การลงทุน ๓๐๑,๐๑๓ ล้านบาท โดยเป็นเงินลงทุนจากประเทศญี่ปุ่นมากที่สุด คิดเป็นร้อยละ ๔๗ ของมูลค่าการลงทุน จากต่างประเทศทั้งหมด รองลงมา คือ ประเทศสิงคโปร์ จีน สหรัฐอเมริกา และเนเธอร์แลนด์ ตามลำดับ ลักษณะการลงทุน จากต่างประเทศส่วนใหญ่อยู่ในหมวดการบริการและสาธารณูปโภค คิดเป็นร้อยละ ๔๒ ของจำนวนโครงการทั้งหมด รองลงมา คือ หมวดเครื่องใช้ไฟฟ้าและอิเล็กทรอนิกส์ ร้อยละ ๒๒ ในด้านของมูลค่าเงินลงทุนส่วนใหญ่อยู่ในหมวดผลิตภัณฑ์ โลหะ เครื่องจักร และอุปกรณ์ขนส่ง ซึ่งมีมูลค่าการลงทุน คิดเป็นร้อยละ ๓๐ (สำนักงานคณะกรรมการส่งเสริมการลงทุน, ๒๕๖๑ก) เมื่อพิจารณาในช่วง ๑๐ ปีที่ผ่านมา จำนวนโครงการจากต่างประเทศที่ยื่นขอส่งเสริมการลงทุนและมูลค่า เงินลงทุนมีแนวโน้มลดลง โดยเฉพาะในช่วง พ.ศ. ๒๕๕๘-๒๕๕๘ อย่างไรก็ตาม มูลค่าการลงทุนมีแนวโน้มเพิ่มขึ้นในช่วง พ.ศ. ๒๕๕๘-๒๕๖๐ (รูปที่ ๑.๒) (สำนักงานคณะกรรมการส่งเสริมการลงทุน, ๒๕๖๑ข)

๑,๘०० 0.000 8 ල්, ල්කුල්, ලේ െ ഇററ ದ೦೦,೦೦೦ ୭.୦ଝ୯ ଚଝ୍ଜା,ଝ୍ଜାଝ จำนวน (โครงการ) ನಂಡ **ಜ**ಶಶ ಡೂಡ **ළුඛ**ඳ,ඖි 900 **ඔ**ඳුන, අවිඔ ണഠ, ഠണ ೯೦೦ b00,000 മും.ര്ജ 000 മെട്ടേട്ട 💶 จำนวนโครงการที่ยื่นขอส่งเสริมการลงทุน (โครงการ) 🔷 มูลค่าเงินลงทุนที่ยื่นขอส่งเสริมการลงทุน (ล้านบาท)

รูปที่ ๑.๒ จำนวนโครงการและมูลค่าเงินลงทุนที่ยื่นขอส่งเสริมการลงทุนจากต่างประเทศ พ.ศ. ๒๕๕๑-๒๕๖๐

ที่มา: สำนักงานคณะกรรมการส่งเสริมการลงทุน (๒๕๖๑ฃ)

๓) การนำเข้า-ส่งออก

สถานการณ์การนำเข้าสินค้า ใน พ.ศ. ๒๕๖๐ มีมูลค่าการนำเข้าสินค้ารวม ๗๖.๐๗ แสนล้านบาท ขยายตัว เพิ่มขึ้น ร้อยละ ๑๐.๔ จาก พ.ศ. ๒๕๕๙ (รูปที่ ๑.๓) ซึ่งเป็นไปตามการส่งออกที่ขยายตัวอันเป็นผลมาจากเศรษฐกิจประเทศ คู่ค้าและปริมาณการค้าโลกที่ขยายตัวดีอย่างต่อเนื่อง โดยสินค้ากลุ่มวัตถุดิบ/กึ่งสำเร็จรูปมีสัดส่วนการนำเข้ามากที่สุด คิดเป็น ร้อยละ ๔๑ ของมูลค่าการนำเข้าทั้งหมด ทั้งนี้ สินค้านำเข้าสำคัญ ๕ รายการ ที่มีสัดส่วนการนำเข้ารวมร้อยละ ๓๘.๕๑ ของมูลค่าการนำเข้าทั้งหมด ได้แก่ น้ำมันดิบ เครื่องจักรกล เครื่องจักรไฟฟ้า เคมีภัณฑ์ และเครื่องเพชรพลอย (กรมการค้า ต่างประเทศ, ๒๕๖๑) และเมื่อพิจารณาในช่วง พ.ศ. ๒๕๕๑-๒๕๖๐ การนำเข้าสินค้ามีแนวโน้มเพิ่มขึ้น

สำหรับสถานการณ์การส่งออกสินค้า ใน พ.ศ. ๒๕๖๐ มีมูลค่าการส่งออกรวมทั้งปี ๗๙.๙๓ แสนล้านบาท ขยายตัวเพิ่มขึ้นร้อยละ ๖.๑ จาก พ.ศ. ๒๕๕๙ (รูปที่ ๑.๓) โดยการส่งออกสินค้ากลุ่มสินค้าเกษตร/อุตสาหกรรมเกษตร มีการขยายตัวร้อยละ ๑๔.๔ โดยกลุ่มสินค้าที่ขยายตัวดีในเชิงปริมาณ ได้แก่ อาหาร ข้าว ยางพารา ไก่ และผลไม้สด แช่แข็งและแปรรูป ขณะที่กลุ่มสินค้าที่หดตัว ได้แก่ กุ้งและน้ำตาล ซึ่งหดตัวในด้านปริมาณส่งออกเป็นสำคัญ เนื่องจาก ผลผลิตลดลงจากภาวะภัยแล้งและฝนทิ้งช่วงในบางพื้นที่ คาดว่าจะเป็นเพียงปัจจัยระยะสั้น ส่วนการส่งออกสินค้า กลุ่มอุตสาหกรรม มีการขยายตัว ร้อยละ ๙.๔ ซึ่งขยายตัวอย่างมากในสินค้าเกี่ยวเนื่องกับน้ำมันและสินค้าอิเล็กทรอนิกส์ (สำนักงานนโยบายและยุทธศาสตร์การค้า, ๒๕๖๑) ทั้งนี้ เมื่อพิจาณาในช่วง พ.ศ. ๒๕๕๑-๒๕๖๐ การส่งออกสินค้า มีแนวโน้มเพิ่มขึ้น

ภาพรวมของมูลค่าการนำเข้า-ส่งออกสินค้า ใน พ.ศ. ๒๕๖๐ ของประเทศไทย อยู่ในภาวะเกินดุลการค้า โดยมี มูลค่าการส่งออกสูงกว่ามูลค่าการนำเข้าสินค้าประมาณ ๓.๘๕ แสนล้านบาท ซึ่งเกินดุลลดลง ร้อยละ ๔๑ จาก พ.ศ. ๒๕๕๙ ที่มีมูลค่าการส่งออกสูงกว่ามูลค่าการนำเข้าสินค้าประมาณ ๖.๔๘ แสนล้านบาท ทั้งนี้ ประเทศไทยอยู่ในภาวะเกินดุลการค้า มาตั้งแต่ พ.ศ. ๒๕๕๘ และเมื่อพิจารณาในช่วง พ.ศ. ๒๕๕๑-๒๕๖๐ พบว่า มีแนวโน้มเกินดุลการค้าเพิ่มขึ้น (รูปที่ ๑.๓) (กรมศุลกากร, ๒๕๖๑)

600 ៦.๔๘ ഭ്.പ് ನಂ ઇલ.લન ઇન.૦લ چ ۵ าารนำเข้า-ส่งออก (แสนล้านบาท) ഭ്ര ೯೦)හැසී අදි) හ Jen କୃତ୍ୟକ୍ଷ]මෙලීලීදු ഠമ്മാര)ଜଣ୍ଣ କ ขี (พ.ศ.) 💶 การนำเข้า 🔲 การส่งออก 🛨 ดุลการค้า

รูปที่ ๑.๓ มูลค่าการนำเข้า-ส่งออก และดุลการค้าระหว่างประเทศ พ.ศ. ๒๕๕๑-๒๕๖๐

ที่มา: กรมศุลกากร (๒๕๖๑)

๔) รายได้ ค่าใช้จ่าย และภาวะหนี้สินของครัวเรือน

ใน พ.ศ. ๒๕๖๐ ครัวเรือนในประเทศไทยมีรายได้เฉลี่ยเดือนละ ๒๖,๙๔๖ บาท เพิ่มขึ้นร้อยละ ๐.๑ จาก พ.ศ. ๒๕๕๘ ส่วนใหญ่เป็นรายได้จากการทำงานร้อยละ ๗๑.๙ รายได้ที่ไม่ได้เกิดจากการทำงานร้อยละ ๑๔.๓ เช่น เงินช่วยเหลือ รายได้จากทรัพย์สิน และรายได้ที่ไม่เป็นตัวเงินซึ่งอยู่ในรูปของสวัสดิการ/สินค้า และบริการต่างๆ เป็นต้น ร้อยละ ๑๓.๘ ในขณะที่ครัวเรือนมีค่าใช้จ่ายเฉลี่ยเดือนละ ๒๑,๔๓๗ บาท เพิ่มขึ้นร้อยละ ๐.๗ จาก พ.ศ. ๒๕๕๘ โดยค่าใช้จ่าย ร้อยละ ๓๕.๑ เป็นค่าอาหาร เครื่องดื่ม และยาสูบ รองลงมาเป็นค่าที่อยู่อาศัยและเครื่องใช้ภายในบ้าน ร้อยละ ๒๐.๓ ค่าเดินทางและยานพาหนะ ร้อยละ ๑๗.๔ ค่าใช้จ่ายจุปโภคบริโภคอื่นๆ เช่น การสื่อสาร เพื่อการศึกษา รักษาพยาบาล และการบันเทิง เป็นต้น ร้อยละ ๑๔.๓ ส่วนค่าใช้จ่ายที่ไม่เกี่ยวกับการอุปโภคบริโภค เช่น ค่าภาษี ของขวัญ ซื้อสลากกินแบ่ง/หวย และดอกเบี้ย เป็นต้น สูงถึงร้อยละ ๑๓.๐ โดยใน พ.ศ. ๒๕๖๐ มีจำนวนครัวเรือนที่มีหนี้สิน คิดเป็น ร้อยละ ๕๐.๗ ของครัวเรือนทั้งหมด ซึ่งเพิ่มขึ้นจากร้อยละ ๔๙.๑ ใน พ.ศ. ๒๕๕๘ โดยมีหนี้สินเฉลี่ย ๑๗๘,๙๙๔ บาท ต่อครัวเรือน ส่วนใหญ่เป็นการก่อหนี้เพื่อใช้ในครัวเรือน ร้อยละ ๗๖.๑ สำหรับหนี้ในการลงทุนและอื่นๆ พบว่า เป็นหนี้ที่ใช้ ทำการเกษตร ร้อยละ ๑๒.๙ และทำธุรกิจ ร้อยละ ๑๐.๕ ในขณะที่ หนี้สินต่อรายได้ของครัวเรือน ใน พ.ศ. ๒๕๖๐ สูงถึง

๖.๖ เท่า ทั้งนี้ เมื่อพิจารณารายได้ ค่าใช้จ่าย และหนี้สินต่อรายได้ของครัวเรือนในประเทศไทย ในช่วง พ.ศ. ๒๕๕๐-๒๕๖๐ มีรายได้เฉลี่ยมากกว่าค่าใช้จ่ายที่จำเป็นในการยังชีพ และพบว่า รายได้เฉลี่ย ค่าใช้จ่ายเฉลี่ย และหนี้สินต่อรายได้มีแนวโน้ม เพิ่มขึ้น (รูปที่ ๑.๔) (สำนักงานสถิติแห่งชาติ, ๒๕๖๑ก)

do,000 b.b ៦.๕ 5.೯ **ര**.ഒ ายได้และค่าใช้จ่าย (บาท/เดือน) ہے۔ ہے۔ بھ ഩ൦,൦൦൦ หนี้สินต่อรายได้ (เท่า) bo,000 d <mark>ലെ</mark>,ലെ **ම**0, රෙග ٥o,000 <mark>ඉ</mark>ස්. 0 ව ඉ **െ**ഗ.്യാ ില െ രഭ് ന <mark>മ</mark>െ.ഭ്രന මයීදීම മെട്ടേട് අදද ೯೩೩೭ ഠമ്മ ലെട്ടെറ ปี (พ.ศ.) ค่าใช้จ่าย **—** หนี้สิบต่อราย รายได้

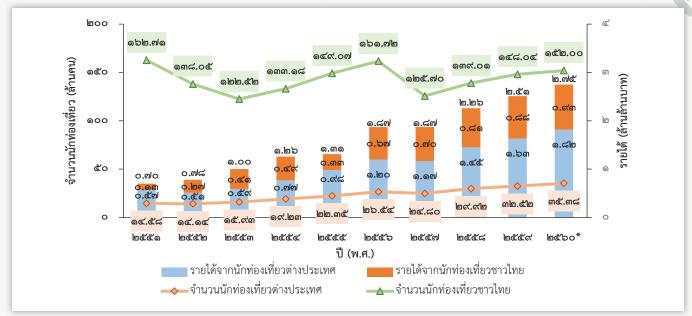
รูปที่ ๑.๔ รายได้ ค่าใช้จ่าย และหนี้สินต่อรายได้ พ.ศ. ๒๕๕๐-๒๕๖๐

ที่มา: สำนักงานสถิติแห่งชาติ (๒๕๖๑ก)

๕) การท่องเที่ยว

จำนวนนักท่องเที่ยวชาวต่างประเทศที่เดินทางมาประเทศไทย ใน พ.ศ. ๒๕๖๐ พบว่า มีจำนวน ๓๕.๓๘ ล้านคน เพิ่มขึ้นร้อยละ ๘.๗๗ จาก พ.ศ. ๒๕๕๙ ทำให้มีรายได้จากนักท่องเที่ยวต่างประเทศ ๑.๘๒ ล้านล้านบาท เพิ่มขึ้นร้อยละ ๑๑.๖๖ จาก พ.ศ. ๒๕๕๙ เป็นผลมาจากการเติบโตของนักท่องเที่ยวเกือบทุกกลุ่ม โดยเฉพาะนักท่องเที่ยวหลัก ได้แก่ จีน และรัสเซีย ที่ขยายตัวสูงขึ้นเมื่อเทียบกับปีที่ผ่านมา (กระทรวงการท่องเที่ยวและกีฬา, ๒๕๖๑) สำหรับนักท่องเที่ยวชาวไทย มีแนวโน้มปรับตัวดีขึ้นจากปีที่ผ่านมา โดยใน พ.ศ. ๒๕๖๐ มีจำนวนนักท่องเที่ยวชาวไทย ๑๕๒.๐๐ ล้านคน-ครั้ง เพิ่มขึ้น ร้อยละ ๒.๖๗ จาก พ.ศ. ๒๕๕๙ ทำให้มีรายได้จากนักท่องเที่ยวชาวไทยประมาณ ๐.๙๓ ล้านล้านบาท เพิ่มขึ้นร้อยละ ๕.๔๒ จาก พ.ศ. ๒๕๕๙ รวมประเทศไทยมีรายได้จากการท่องเที่ยวใน พ.ศ. ๒๕๖๐ ทั้งสิ้น ๒.๗๕ ล้านล้านบาท เพิ่มขึ้นร้อยละ ๙.๔๗ จาก พ.ศ. ๒๕๕๙ (กระทรวงการท่องเที่ยวและกีฬา, ๒๕๖๐) ทั้งนี้ เมื่อพิจารณาในช่วง พ.ศ. ๒๕๕๑-๒๕๖๐ ภาพรวม รายได้จากการท่องเที่ยวมีแนวโน้มเพิ่มขึ้น โดยที่รายได้จากนักท่องเที่ยวชาวไทยและชาวต่างประเทศมีแนวโน้มเพิ่มขึ้น ในส่วนภาพรวมจำนวนนักท่องเที่ยวมีแนวโน้มเพิ่มขึ้น โดยจำนวนนักท่องเที่ยวชาวต่างประเทศมีแนวโน้มเพิ่มขึ้น ส่วนนักท่องเที่ยวชาวไทยมีแนวโน้มลดลง (รูปที่ ๑.๕) (กระทรวงการท่องเที่ยวและกีฬา, ๒๕๖๐ และ ๒๕๖๑) อย่างไรก็ตาม การเพิ่มขึ้นของนักท่องเที่ยวจำนวนมากในบางพื้นที่ได้ส่งผลกระทบต่อระบบนิเวศของแหล่งท่องเที่ยวทางธรรมชาติ ดังกรณี อ่าวมาหยาและอ่าวโล๊ะซามะในเขตอุทยานแห่งชาติหาดนพรัตน์ธารา-หมู่เกาะพีพี จังหวัดกระบี่ ที่เกิดความเสื่อมโทรม ของระบบนิเวศทางทะเลและชายฝั่งรวมไปถึงโครงสร้างของชายหาด สร้างความเสียหายต่อปะการัง สัตว์น้ำ และระบบนิเวศ กรมอุทยานแห่งชาติ สัตว์ป่าและพันธุ์พืช จึงได้ประกาศไม่อนุญาตให้ประกอบกิจกรรมท่องเที่ยวหรือดำเนินกิจกรรมใดๆ ี ตั้งแต่วันที่ ๑ มิถุนายน-๓๐ กันยายน ๒๕๖๑ เพื่อให้การบริหารจัดการอุทยานแห่งชาติเป็นไปอย่างมีประสิทธิภาพ แก้ไขปัญหาผลกระทบจากการท่องเที่ยว และให้แหล่งท่องเที่ยวและทรัพยากรธรรมชาติเกิดการฟื้นตัว (ประกาศกรมอุทยาน แห่งชาติ สัตว์ป่า และพันธุ์พืช, ๒๕๖๑)

รูปที่ ๑.๕ จำนวนและรายได้จากนักท่องเที่ยวชาวต่างประเทศที่เดินทางมาประเทศไทย และนักท่องเที่ยว ชาวไทย พ.ศ. ๒๕๕๑-๒๕๖๐



หมายเหตุ: พ.ศ. ๒๕๖๐ เป็นตัวเลขเบื้องต้น (ณ วันที่ ๒๓ ธันวาคม ๒๕๖๐)

ที่มา: กระทรวงการท่องเที่ยวและกีฬา (๒๕๖๐ และ ๒๕๖๑)

๖) นโยบายและมาตรการกระตุ้นเศรษฐกิจของรัฐบาล

ในช่วง พ.ศ. ๒๕๖๐-๒๕๖๑ ภาครัฐมีมาตรการกระตุ้นเศรษฐกิจของประเทศที่สำคัญ ได้แก่

๖.๑) ช้อปช่วยชาติ ๒๕๖๐ เป็นมาตรการภาษีที่กระทรวงการคลังนำมาใช้เพื่อสนับสนุนการใช้จ่ายภายใน ประเทศ และกระตุ้นเศรษฐกิจช่วงปลายปี โดยมีเงื่อนไขลดภาษี ได้แก่ กำหนดให้ผู้ซื้อสินค้าและบริการทางการท่องเที่ยว นำหลักฐานเป็นใบกำกับภาษีแบบเต็มรูป ตามมาตรา ๘๖/๔ แห่งประมวลรัษฎากร ใช้สำหรับการลดหย่อนภาษีเงินได้ บุคคลธรรมดาสำหรับการซื้อสินค้าหรือรับบริการ ตั้งแต่วันที่ ๑๑ พฤศจิกายน ๒๕๖๐ ถึงวันที่ ๓ ธันวาคม ๒๕๖๐ ตามจำนวน ที่จ่ายจริงแต่ไม่เกิน ๑๕,๐๐๐ บาท เป็นเงินที่ได้รับยกเว้น ไม่ต้องเสียภาษีเงินได้บุคคลธรรมดา โดยค่าซื้อสินค้าหรือค่าบริการ ต่างๆ ไม่รวมถึงค่าซื้อสินค้าหรือค่าบริการ ประเภทค่าซื้อสุรา เบียร์และไวน์ ค่าซื้อยาสูบ ค่าซื้อน้ำมันและก๊าซสำหรับเติม ยานพาหนะ ค่าซื้อรถยนต์ รถจักรยานยนต์ และเรือ ค่าบริการจัดนำเที่ยวที่จ่ายให้แก่ผู้ประกอบธุรกิจนำเที่ยวตามกฎหมาย ว่าด้วยธุรกิจนำเที่ยวและมัคคุเทศก์ รวมทั้งค่าบริการที่ได้จ่ายเป็นค่าที่พักในโรงแรม (กฎกระทรวง ฉบับที่ ๓๓๓, ๒๕๖๐)


๖.๒) เที่ยวทั่วไทย ไปถึงถิ่น เป็นมาตรการของการท่องเที่ยวแห่งประเทศไทยที่กระตุ้นการท่องเที่ยวไทย ด้วยการลดหย่อนภาษีจากค่าใช้จ่ายในการท่องเที่ยว ภายใต้แคมเปญ "เที่ยวทั่วไทย ไปถึงถิ่น" เพื่อจูงใจให้นักท่องเที่ยว เกิดการใช้จ่ายในท้องถิ่น และกระจายตัวไปยังเมืองรองอื่นๆ โดยเฉพาะในจังหวัดเมืองรอง ๕๕ จังหวัด โดยสามารถ นำค่าใช้จ่ายจากการท่องเที่ยวชุมชน ค่าที่พักแรม ในจังหวัดเมืองรองมาคิดเป็นค่าใช้จ่ายเพื่อลดหย่อนภาษีได้ตามจริง สูงสุดไม่เกิน ๑๕,๐๐๐ บาท (รวมภาษีมูลค่าเพิ่ม) โดยต้องเป็นผู้มีรายได้สุทธิต่อปีอย่างน้อย ๑๕๐,๐๐๑ บาท และสามารถ เดินทางท่องเที่ยวได้ตั้งแต่ ๑ มกราคม-๓๑ ธันวาคม ๒๕๖๑ (การท่องเที่ยวแห่งประเทศไทย, ๒๕๖๐)

๖.๓) การกระตุ้นเศรษฐกิจภาคการเกษตรของธนาคารเพื่อการเกษตรและสหกรณ์การเกษตร โดยมีมาตรการ และโครงการที่สำคัญ ได้แก่ (๑) มาตรการเพิ่มขีดความสามารถภาคการเกษตร ด้วยการสนับสนุนสินเชื่อ ๑ ตำบล ๑ วิสาหกิจ ขนาดกลางและขนาดย่อมภาคเกษตร ซึ่งจ่ายสินเชื่อไปแล้วจำนวน ๕๖,๐๒๒ ราย เป็นเงิน ๖๘,๕๔๒ ล้านบาท โดยมีวิสาหกิจ ขนาดกลางและขนาดย่อมภาคเกษตรที่เป็นผู้นำการเปลี่ยนแปลงเกิดขึ้นแล้วกว่า ๒,๔๐๑ ราย (๒) การแก้ไขหนึ้นอกระบบ

ของเกษตรกรและบุคคลในครัวเรือน ซึ่งมีเกษตรกรได้รับความช่วยเหลือไปแล้วจำนวน ๔๑,๑๐๘ ราย สามารถลดภาระหนึ้ นอกระบบได้รวม ๔,๐๐๑ ล้านบาท และ (๓) โครงการประกันภัยข้าวนาปี ปีการผลิต พ.ศ. ๒๕๖๐ มีเกษตรกรผู้ปลูกข้าว เข้าร่วมโครงการ ๑,๕๘๕,๐๓๑ ราย พื้นที่ ๒๓.๗๖ ล้านไร่ (ธนาคารเพื่อการเกษตรและสหกรณ์การเกษตร, ๒๕๖๐)

๖.๔) โครงการพัฒนาระเบียงเศรษฐกิจพิเศษภาคตะวันออก ในพื้นที่ ๓ จังหวัด (จังหวัดชลบุรี ระยอง และ ฉะเชิงเทรา) ซึ่งรัฐบาลมีนโยบายให้เป็นพื้นที่นำร่อง Thailand 4.0 และเป็นฐานสะสมเทคโนโลยี โดยคณะอนุกรรมการ โครงสร้างพื้นฐานภายใต้คณะกรรมการบริหารการพัฒนาระเบียงเศรษฐกิจพิเศษภาคตะวันออก ได้เห็นชอบร่างแผนปฏิบัติ การพัฒนาโครงสร้างพื้นฐานรองรับการพัฒนาระเบียงเศรษฐกิจพิเศษภาคตะวันออก ซึ่งประกอบด้วย ๔ โครงการหลัก ได้แก่ โครงการรถไฟความเร็วสูงเชื่อม ๓ ท่าอากาศยาน (ดอนเมือง-สุวรรณภูมิ-อู่ตะเภา) โครงการพัฒนาท่าเรือแหลมฉบัง ระยะที่ ๓ โครงการพัฒนาท่าเรือตุสาหกรรมมาบตาพุด ระยะที่ ๓ นอกจากนี้ ยังมีโครงการพัฒนาโครงข่ายถนน ระบบราง และระบบ สาธารณูปโภคในพื้นที่ เพื่อให้โครงสร้างพื้นฐานภายในระเบียงเศรษฐกิจพิเศษภาคตะวันออกได้รับการพัฒนาอย่างครอบคลุม (สำนักงานเพื่อการพัฒนาระเบียงเศรษฐกิจพิเศษภาคตะวันออก, ๒๕๖๐)

๖.๕) โครงการ "๙๑๐๑ ตามรอยเท้าพ่อ ภายใต้ร่มพระบารมี เพื่อการฟื้นฟูอาชีพด้านการเกษตรแก่เกษตรกร ที่ประสบภัย พ.ศ. ๒๕๖๐" เป็นโครงการที่กรมส่งเสริมการเกษตร กระทรวงเกษตรและสหกรณ์ ดำเนินการเพื่อช่วยเหลือ เกษตรกรที่ประสบปัญหาอุทกภัยจากพายุเซินกาและตาลัส ในพื้นที่ ๔๓ จังหวัด จำนวน ๔๕๐,๐๐๐ ครัวเรือน สนับสนุน งบประมาณครัวเรือนละ ๕,๐๐๐ บาท ตามกิจกรรม ๔ ประเภท ได้แก่ การปลูกพีชอายุสั้น การเลี้ยงสัตว์ การผลิตอาหาร แปรรูปผลผลิตและผลิตภัณฑ์ทางการเกษตร และการประมง รวมงบประมาณ ๒,๒๙๕,๐๐๐,๐๐๐ บาท (กรมส่งเสริม การเกษตร, ๒๕๖๐)



๑.๑.๒ การเปลี่ยนแปลงทางสังคมและประชากร

๑) จำนวนประชากร

ใน พ.ศ. ๒๕๖๐ ประเทศไทยมีจำนวนประชากร ๖๖.๑๙ ล้านคน และเมื่อเปรียบเทียบกับ พ.ศ. ๒๕๕๙ ที่มีจำนวนประชากร ๖๕.๙๓ ล้านคน พบว่า มีจำนวนค่อนข้างคงที่ โดยมีสัดส่วนประชากรหญิงและประชากรชายคงที่ และ ในช่วง พ.ศ. ๒๕๕๑-๒๕๖๐ อัตราการขยายตัวของประชากรมีแนวโน้มลดลง (รูปที่ ๑.๖) (กรมการปกครอง, ๒๕๖๑)

รูปที่ ๑.๖ จำนวนและอัตราการขยายตัวของประชากร พ.ศ. ๒๕๕๑-๒๕๖๐

ที่มา: กรมการปกครอง (๒๕๖๑)

๒) โครงสร้างประชากร

โครงสร้างทางอายุของประชากรสามารถจำแนกออกเป็นกลุ่มอายุได้ ๓ กลุ่ม คือ ประชากรวัยเด็ก (อายุน้อยกว่า ๑๕ ปี) ประชากรวัยแรงงาน (อายุ ๑๕-๕๙ ปี) และประชากรวัยสูงอายุ (อายุ ๑๐ ปีขึ้นไป) โดย พ.ศ. ๒๕๑๐ มีสัดส่วน ประชากรวัยแรงงาน (อายุ ๑๕-๕๙ ปี) และประชากรวัยสูงอายุ (อายุ ๑๐ ปีขึ้นไป) โดย พ.ศ. ๒๕๕๙ ที่มีสัดส่วน ร้อยละ ๑๗.๗๕ เช่นเดียวกับประชากรในช่วงวัยแรงงานที่มีสัดส่วนร้อยละ ๑๖.๖๙ ของประชากรทั้งหมด หรือมีจำนวน ๔๓.๑๐ ล้านคน ลดลงจาก พ.ศ. ๒๕๕๙ ที่มีสัดส่วนร้อยละ ๖๗.๐๓ ในขณะที่ ประชากรวัยสูงอายุมีสัดส่วนร้อยละ ๑๕.๘๒ ของประชากรทั้งหมด หรือมีจำนวน ๑๐.๒๓ ล้านคน ซึ่งเพิ่มขึ้นจาก พ.ศ. ๒๕๕๙ ที่มีสัดส่วนร้อยละ ๑๕.๒๒ (กรมการปกครอง, ๒๕๖๑) นอกจากนี้ จากการคาดประมาณประชากรในอนาคต โดยสำนักงานคณะกรรมการพัฒนาการ เศรษฐกิจและสังคมแห่งชาติ พบว่า โครงสร้างอายุของประชากรจะเปลี่ยนแปลงไปอย่างชัดเจนในระยะ ๒๐ ปีข้างหน้า โดย พ.ศ. ๒๕๘๓ ประชากรวัยเด็กอายุต่ำกว่า ๑๕ ปี จะลดลงเหลือประมาณ ๘.๑๗ ล้านคน เช่นเดียวกับประชากรวัยแรงงาน อายุ ๑๕-๕๙ ปี จะลดลงเหลือประมาณ ๓๕.๑๘ ล้านคน สำหรับกลุ่มผู้สูงอายุซึ่งมีอายุ ๖๐ ปีขึ้นไป จะมีจำนวนเพิ่มขึ้น อย่างเห็นได้ชัดเมื่อเปรียบเทียบกับกลุ่มอื่นๆ โดยจะมีจำนวนประมาณ ๒๐.๕๒ ล้านคน ซึ่งเพิ่มขึ้นประมาณ ๒ เท่าจาก พ.ศ. ๒๕๖๐ ทำให้ประเทศไทยต้องให้ความสำคัญต่อความพร้อมด้านการบริการสุขภาพและสวัสดิการ รวมทั้งต้องพัฒนา สภาพแวดล้อมทั้งในที่อยู่อาศัยและพื้นที่สาธารณะที่เอื้อต่อผู้สูงอายุด้วย (รูปที่ ๑.๗) (สำนักงานคณะกรรมการพัฒนาการ เศรษฐกิจและสังคมแห่งชาติ, ๒๕๕๗)

รูปที่ ๑.๗ จำนวนประชากร พ.ศ. ๒๕๕๖-๒๕๖๐ และคาดประมาณการจำนวนประชากร พ.ศ. ๒๕๖๔-๒๕๘๓ จำแนกวัยเด็ก วัยแรงงาน และวัยสูงอายุ



หมายเหตุ: * พ.ศ. ๒๕๖๔-๒๕๘๓ เป็นข้อมูลคาดประมาณการ

ที่มา: พ.ศ. ๒๕๕๖-๒๕๖๐ กรมการปกครอง (๒๕๖๑)

พ.ศ. ๒๕๖๔-๒๕๘๓ สำนักงานคณะกรรมการพัฒนาการเศรษฐกิจและสังคมแห่งชาติ (๒๕๕๗)

๓) การย้ายถิ่น และอัตราการว่างงาน

สถานการณ์การย้ายถิ่น ใน พ.ศ. ๒๕๖๐ มีจำนวนผู้ย้ายถิ่นทั้งสิ้น ๖.๓๒ แสนคน หรือคิดเป็น ร้อยละ ๐.๙ จาก ประชากรทั้งประเทศ ลดลงจาก ๗.๗๓ แสนคน ใน พ.ศ. ๒๕๕๙ โดยเป็นการย้ายถิ่นมาอยู่นอกเขตเทศบาล ๓.๕๖ แสนคน และในเขตเทศบาล จำนวน ๒.๗๖ แสนคน หากพิจารณาอัตราการย้ายถิ่นในแต่ละภูมิภาค พบว่า ภาคใต้มีอัตราการย้ายถิ่น สูงที่สุด ร้อยละ ๑.๒ รองลงมาเป็นภาคกลางและภาคเหนือร้อยละ ๑.๑ ภาคตะวันออกเฉียงเหนือ ร้อยละ ๐.๘ และ กรุงเทพมหานคร ร้อยละ ๐.๔ ซึ่งกลุ่มวัยที่มีอัตราการย้ายถิ่นมากที่สุด คือ กลุ่มวัยเยาวชน ๑๕-๒๔ ปี ร้อยละ ๑.๘ รองลงมา คือ กลุ่มวัยผู้ใหญ่ ๒๕-๕๙ ปี ร้อยละ ๑.๐ และกลุ่มวัยผู้สูงอายุ ๖๐ ปีขึ้นไป ร้อยละ ๐.๒ ทั้งนี้ ส่วนใหญ่ผู้ย้ายถิ่นจะเป็น ผู้มีงานทำ คิดเป็นร้อยละ ๖๒.๕ ซึ่งเมื่อจำแนกตามลักษณะอาชีพ พบว่า ส่วนใหญ่เป็นพนักงานบริการและผู้จำหน่ายสินค้า คิดเป็นร้อยละ ๒๓.๖ ของจำนวนผู้ย้ายถิ่นที่มีงานทำทั้งหมด รองลงมา คือ ผู้ประกอบอาชีพงานพื้นฐาน ร้อยละ ๑๙.๓ ซ่างฝีมือและผู้ปฏิบัติงานที่เกี่ยวข้อง ร้อยละ ๑๕.๑ ผู้ปฏิบัติการเครื่องจักรโรงงานและผู้ปฏิบัติงานด้านการประกอบ ร้อยละ ๑๓.๘ ผู้ปฏิบัติงานที่มีฝีมือในด้านการเกษตร ป่าไม้ และประมง ร้อยละ ๑๓.๖ เสมียน ร้อยละ ๔.๖ ที่เหลือกระจายอยู่ใน ประเภทอาชีพอื่นๆ เช่น อาชีพผู้ประกอบวิชาชีพด้านต่างๆ เจ้าหน้าที่เทคนิค และผู้ประกอบวิชาชีพที่เกี่ยวข้องกับด้านต่างๆ เป็นต้น (สำนักงานสถิติแห่งชาติ, ๒๕๖๑๗) อย่างไรก็ตาม เมื่อพิจารณาในช่วง พ.ศ. ๒๕๕๑-๒๕๖๐ การย้ายถิ่นของประชากร ลดลงอย่างต่อเนื่อง

เมื่อพิจารณาสถานการณ์กำลังแรงงาน การมีงานทำ และการว่างงาน พบว่า กำลังแรงงาน ใน พ.ศ. ๒๕๖๐ มีจำนวน ๓๘.๒๑ ล้านคน เป็นผู้มีงานทำ ๓๗.๔๔ ล้านคน โดยส่วนใหญ่ทำงานนอกภาคการเกษตร จำนวน ๒๖.๔๔ ล้านคน ทำงานในสาขาการขายส่ง และการขายปลีก การซ่อมยานยนต์และรถจักรยานยนต์ ๖.๔๕ ล้านคน รองลงมาคือ ทำงาน ในสาขาการผลิต จำนวน ๖.๒๖ ล้านคน ในขณะที่ประชากรที่ทำงานในภาคการเกษตร มีจำนวน ๑๑.๐๐ ล้านคน ลดลงจาก พ.ศ. ๒๕๕๙ (สำนักงานคณะกรรมการพัฒนาการเศรษฐกิจและสังคมแห่งชาติ, ๒๕๖๑ง) สำหรับการว่างงานใน พ.ศ. ๒๕๖๐ มีผู้ว่างงานจำนวน ๔๕๐,๖๖๗ คน คิดเป็นอัตราการว่างงานร้อยละ ๑.๑๘ ของกำลังแรงงาน ซึ่งเพิ่มขึ้นจาก พ.ศ. ๒๕๕๙

ที่มีอัตราการว่างงานร้อยละ ๐.๙๙ ของกำลังแรงงาน โดยเป็นการว่างงานของผู้ที่เคยทำงานมาก่อนลดลง ส่วนผู้ว่างงาน ที่ไม่เคยทำงานมาก่อนยังคงเพิ่มขึ้น (สำนักงานสถิติแห่งชาติ, ๒๕๖๑ค)

๔) การศึกษา

ประชากรไทยอายุ ๑๕ ปีขึ้นไป มีปีการศึกษาเฉลี่ย ๘.๖ ปี ในปีการศึกษา ๒๕๖๐ เพิ่มขึ้นจาก ๗.๙ ปี ในปีการศึกษา ๒๕๕๐ แม้ยังไม่ถึงระดับการศึกษาขั้นบังคับ ๙ ปี ขณะที่คุณภาพของเด็กวัยเรียนจากการประเมินผล การทดสอบทางการศึกษาระดับชาติขั้นพื้นฐาน (Ordinary National Educational Test: ONET) ในปีการศึกษา ๒๕๕๕-๒๕๕๙ แสดงถึงผลสัมฤทธิ์ทางการเรียนในทุกวิชาหลัก ยังคงน้อยกว่า ร้อยละ ๕๐ โดยค่าเฉลี่ยวิชาหลักของระดับ มัธยมศึกษาปีที่ ๖ ต่ำสุด อยู่ระหว่าง ร้อยละ ๓๑.๒๙-๓๔.๑๓ และนักเรียนในเขตกรุงเทพมหานครยังคงมีคะแนนเฉลี่ย ในทุกระดับสูงกว่าคะแนนเฉลี่ยของนักเรียนในเขตภูมิภาค ทั้งนี้ รัฐบาลจึงยังคงให้ความสำคัญกับการยกระดับคุณภาพ การจัดการศึกษาและการลดความเหลื่อมล้ำทางการศึกษาอย่างต่อเนื่อง (สำนักงานคณะกรรมการพัฒนาการเศรษฐกิจและ สังคมแห่งชาติ, ๒๕๖๑ง)

สำนักงานเลขาธิการสภาการศึกษาได้จัดทำแผนการศึกษาเห่งชาติ พ.ศ. ๒๕๖๐-๒๕๗๙ ขึ้น เพื่อเป็น กรอบเป้าหมายและทิศทางการจัดการศึกษาของประเทศ โดยมุ่งจัดการศึกษาให้คนไทยทุกคนสามารถเข้าถึงโอกาสและ ความเสมอภาคในการศึกษาที่มีคุณภาพ พัฒนาระบบการบริหารจัดการศึกษาที่มีประสิทธิภาพ พัฒนาคนให้มีสมรรถนะ ในการทำงานที่สอดคล้องกับความต้องการของตลาดแรงงานและการพัฒนาประเทศ โดยยึดหลักสำคัญในการจัดการศึกษา ประกอบด้วย หลักการจัดการศึกษาเพื่อปวงชน (Education for All) หลักการจัดการศึกษาเพื่อความเท่าเทียมและทั่วถึง (Inclusive Education) หลักปรัชญาของเศรษฐกิจพอเพียง (Sufficiency Economy Philosophy: SEP) และ หลักการมีส่วนร่วมของสังคม (All For Education) อีกทั้งยึดตามเป้าหมายการพัฒนาที่ยั่งยืน (Sustainable Development Goals : SDGs) รวมถึงได้นำร่างยุทธศาสตร์ชาติ ๒๐ ปี มาเป็นกรอบความคิดสำคัญในการจัดทำแผนการศึกษาแห่งชาติ ซึ่งได้ให้ความสำคัญกับการเสริมสร้างคุณภาพชีวิตที่เป็นมิตรกับสิ่งแวดล้อม ที่มีเป้าหมายให้คนทุกช่วงวัยมีจิตสำนึกรักษ์สิ่งแวดล้อม มีคุณธรรม จริยธรรม และนำแนวคิดตามหลักปรัชญาของเศรษฐกิจพอเพียงสู่การปฏิบัติ โดยมีแนวทางการพัฒนา ได้แก่ การส่งเสริมสนับสนุนการสร้างจิตสำนึกรักษ์สิ่งแวดล้อม มีคุณธรรม จริยธรรม และนำแนวคิดตามหลักปรัชญาของเศรษฐกิจพอเพียงสู่การปฏิบัติโดยมีแนวทางการพัฒนา ได้แก่ การส่งเสริมสนับสนุนการสร้างจิตสำนึกรักษ์สิ่งแวดล้อม มีคุณธรรม จริยธรรม และนำแนวคิดตามหลักปรัชญาของเศรษฐกิจ พอเพียงสู่การปฏิบัติในการดำเนินชีวิต การพัฒนาหลักสูตร กระบวนการเรียนรู้ แหล่งเรียนรู้ และสื่อการเรียนรู้ต่างๆ ที่เกี่ยวข้องกับการสร้างเสริมคุณภาพชีวิตที่เป็นมิตรกับสิ่งแวดล้อม (สำนักงานเลขาธิการสภาการศึกษา, ๒๕๖๐)

๕) การสาธารณสุข

สถานการณ์สุขภาพ ใน พ.ศ. ๒๕๖๐ พบว่า มีผู้ป่วยจากพิษสารกำจัดศัตรูพืช ๑๐,๒๐๔ คน คิดเป็นอัตรา การป่วย ๒๑.๕๖ ต่อแสนประชากร ซึ่งเพิ่มขึ้นจาก พ.ศ. ๒๕๕๙ ที่มีอัตราปวยจากพิษสารกำจัดศัตรูพืช ๑๙.๐๒ ต่อแสนประชากร โดยส่วนใหญ่มาจากสารกำจัดแมลงและสารกำจัดวัชพืช นอกจากนี้ จากรายงานการตรวจคัดกรอง เพื่อหาความเสี่ยงจากสารกำจัดศัตรูพืชในประชากรไทยอายุ ๑๕ ปีขึ้นไป ใน พ.ศ. ๒๕๖๐ มีผู้เข้ารับการคัดกรอง ๒๕๓,๐๗๐ คน พบว่า มีสัดส่วนผู้ที่มีความเสี่ยง ร้อยละ ๑๘.๗๑ และผู้ที่มีผลไม่ปลอดภัย ร้อยละ ๙.๖๙ ในส่วนสารพิษจาก การทำงาน พบมีผู้ป่วยจากพิษโลหะหนักจากการทำงาน ๓ คน ลดลงจาก พ.ศ. ๒๕๕๙ ที่พบผู้ป่วย ๓๕ คน โดยไม่พบผู้ป่วย จากพิษสารตะกั่วจากการทำงานและผู้ป่วยจากพิษปรอทและสารประกอบจากการทำงาน ส่วนสถานการณ์ผู้ป่วยจากโรค ระบบทางเดินหายใจ ใน พ.ศ. ๒๕๖๐ พบว่า มีอัตราการป่วย ๑๗,๖๑๖.๙๗ ต่อแสนประชากร หรือมีผู้ป่วย ๘.๓๓ ล้านคน ซึ่งลดลงจาก พ.ศ. ๒๕๕๙ ที่มีอัตราปวยจากโรคระบบ

ทางเดินหายใจสูงที่สุด คือ เด็กที่มีอายุน้อยกว่า ๕ ปี และเด็กอายุ ๕-๙ ปี ส่วนอัตราป่วยจากโรคปอดฝุ่นหิน (Silicosis)[®] พ.ศ. ๒๕๖๐ มีอัตราป่วย ๐.๔๑ คนต่อแสนประชากร หรือมีผู้ป่วย ๑๙๔ คน ลดลงจาก พ.ศ. ๒๕๕๙ ในขณะที่ อัตราป่วย โรคระบบทางเดินหายใจที่เกิดจากแอสเบสตอส[®] ใน พ.ศ. ๒๕๖๐ มีอัตราป่วย ๐.๑๔ คนต่อแสนประชากร หรือมีผู้ป่วย ๖๖ คน ลดลงจาก พ.ศ. ๒๕๕๙ (กระทรวงสาธารณสุข, ๒๕๖๐)

การพัฒนาเทคโนโลยีและนวัตกรรมที่เกี่ยวข้องกับสิ่งแวดล้อม

ความเจริญของสังคมและเทคโนโลยีในปัจจุบัน ทำให้เกิดมลพิษที่เพิ่มขึ้นอย่างต่อเนื่อง และส่งผลกระทบต่อ ธรรมชาติและสิ่งแวดล้อมมากขึ้น จากยุทธศาสตร์ของรัฐบาลที่มีการขับเคลื่อนเศรษฐกิจด้วยนวัตกรรมและความคิด สร้างสรรค์ (ประเทศไทย ๔.๐) โดยมุ่งเน้นการต่อยอดการพัฒนาในกลุ่มเทคโนโลยีและอุตสาหกรรม จำนวน ๕ กลุ่ม ได้แก่ (๑) กลุ่มอาหาร เกษตร และเทคโนโลยีชีวภาพ (๒) กลุ่มสาธารณสุข สุขภาพ และเทคโนโลยีทางการแพทย์ (๓) กลุ่มเครื่องมือ อุปกรณ์อัจฉริยะ หุ่นยนต์ และระบบเครื่องกลที่ใช้ระบบอิเล็กทรอนิกส์ควบคุม (๔) กลุ่มดิจิทัล เทคโนโลยีอินเทอร์เน็ต ที่เชื่อมต่อและบังคับอุปกรณ์ต่างๆ ปัญญาประดิษฐ์และเทคโนโลยีสมองกลฝังตัว และ (๕) กลุ่มอุตสาหกรรมสร้างสรรค์ วัฒนธรรม และบริการที่มีมูลค่าสูง ซึ่งส่งผลให้เกิดการปรับตัวและเปลี่ยนแปลงในทุกกลุ่มอาชีพ มีการนำเทคโนโลยี สารสนเทศ อาทิ ปัญญาประดิษฐ์ (Artificial Intelligence) และเทคโนโลยีการประมวลผลแบบคลาวด์ คอมพิวติ้ง (Cloud Computing) มาใช้ในการพัฒนาด้านต่างๆ โดยในภาคการเกษตรมีการพัฒนาเทคโนโลยีเพื่อเปลี่ยนจากการเกษตรแบบ ดั้งเดิมไปสู่การเกษตรสมัยใหม่หรือ Smart Farm ที่เน้นการบริหารจัดการและการนำเอาเทคโนโลยีมาใช้เพื่อเพิ่มผลผลิต ลดต้นทุนและยกระดับมาตรฐานเกษตรกรรม ทั้งนี้ ใน พ.ศ. ๒๕๖๐ ศูนย์เทคโนโลยีอิเล็กทรอนิกส์และคอมพิวเตอร์แห่งชาติ ได้ดำเนินโครงการ "NECTEC FAARM Series: ฟาร์มเทคโนโลยีเพื่ออุตสาหกรรมด้านการเกษตร" ประกอบด้วย ระบบ ตรวจวัดสำหรับเฝ้าระวังคุณภาพน้ำในธรรมชาติ (AMBIENT SENSE) สามารถต่อเซ็นเซอร์ได้หลายชนิด โดยสามารถบันทึก และเข้าถึงข้อมูลการตรวจวัดผ่านอินเทอร์เน็ต ผ่านเว็บเบราว์เซอร์และแอปพลิเคชันบนระบบปฏิบัติการแอนดรอยด์ และ สถานีวัดอากาศสำหรับติดตามการเพาะปลูก (WEATHER SENSE) อีกทั้งยังมีชุดเทคโนโลยีสำหรับควบคุมงานทางด้านเกษตร อัจฉริยะ (FAARM FiT) เป็นระบบควบคุมและเฝ้าระวังสภาพแวดล้อมสำหรับการเลี้ยงสัตว์น้ำ สามารถวัดค่าออกซิเจนละลายน้ำ ตลอด ๒๔ ชั่วโมง ช่วยป้องกันออกซิเจนต่ำจากเหตุไม่คาดคิด ช่วยประหยัดพลังงานด้วยการเปิดปิดเครื่องตีน้ำตามค่า ออกซิเจนละลาย (ศูนย์เทคโนโลยีอิเล็กทรอนิกส์และคอมพิวเตอร์แห่งชาติ, ๒๕๖๐) ซึ่งเป็นการสนับสนุนกลุ่มเกษตรกร ้วิสาหกิจชุมชนที่ขาดแคลนเครื่องมือ สำหรับช่วยในการปลูกพืชต่างๆ เพื่อช่วยเพิ่มผลผลิตหรือควบคุมกระบวนการปลูก ได้อย่างมีประสิทธิภาพ โดยการนำร่องที่กลุ่มวิสาหกิจชุมชนการเพาะเห็ด หมู่บ้านซับสมบูรณ์ จังหวัดบุรีรัมย์ และกลุ่ม Young Smart Farmer นอกจากนี้ กระทรวงอุตสาหกรรมได้มีการจัดทำยุทธศาสตร์การพัฒนาอุตสาหกรรมไทย ๔.๐ ระยะ ๒๐ ปี (พ.ศ. ๒๕๖๐-๒๕๗๙) ภายใต้วิสัยทัศน์ "มุ่งสู่อุตสาหกรรมที่ขับเคลื่อนด้วยปัญญา และเชื่อมโยงกับ เศรษฐกิจโลก" โดยมีแผนการดำเนินงานในระยะ ๑-๒ ปี ที่สำคัญ ได้แก่ สนับสนุนการนำงานวิจัยด้านเทคโนโลยี และนวัตกรรม มาสู่กระบวนการผลิตภาคอุตสาหกรรม สร้าง Smart SME ที่ใช้เทคโนโลยีช่วยบริหาร วางระบบโครงสร้าง พื้นฐานสำหรับ EEC Industrial Estate และ Smart SME Estate พัฒนาระบบบริหารจัดการกากอุตสาหกรรมและพัฒนา เมืองอุตสาหกรรมเชิงนิเวศ และเชื่อมโยงห่วงโซ่มูลค่าระหว่างประเทศไทยกับประเทศสมาชิกอาเซียน โดยเฉพาะ ใน ๓ อุตสาหกรรม ได้แก่ อาหาร ไบโอเทคโนโลยี และชิ้นส่วนอากาศยาน (กระทรวงอุตสาหกรรม, ๒๕๕๘)

โรคปอดฝุ่นหิน (Silicosis) คือ โรคชนิดหนึ่งซึ่งเกิดจากการสูดหายใจเอาฝุ่นละอองเล็กๆ ของผลึกซิลิก้าหรือซิลิกอนไดออกไซด์หรือฝุ่นหินทรายอื่นๆ เข้าไปในปอด แล้วทำให้เกิดเป็นเนื้อเยื่อพังผืดเป็นจุดเล็กๆ ในปอดทั้ง ๒ ข้าง ทำให้มีอาการหายใจหอบเหนื่อย ทรวงอกขยายตัวได้น้อยลง ทำงาน เหนื่อยง่าย ไม่มีใช้ การตรวจทางเอกซเรย์จะเห็นลักษณะโดยเฉพาะของโรคนี้และมักเกิดวัณโรคปอดได้ง่ายกว่าบุคคลทั่วไป

แอสเบสตอส (Asbestos) หรือแร่ใยหิน เป็นแร่ธรรมชาติที่ปนอยู่ในเนื้อหิน ประกอบด้วย ธาตุแมกนีเซียม เหล็ก ซิลิเกต และธาตุอื่นๆ มีลักษณะ เป็นเส้นใยละเอียด ซึ่งถูกนำมาใช้เป็นส่วนผสมในผลิตภัณฑ์หลายชนิด เช่น อุตสาหกรรมการผลิตวัสดุก่อสร้าง อุตสาหกรรมการผลิตท่อน้ำซีเมนต์ ฉนวนกันความร้อน และอุตสาหกรรมสิ่งทอ เป็นต้น

๑.๒ การบริหารจัดการทรัพยากรธรรมชาติและสิ่งแวดล้อมในประเทศไทย

๑.๒.๑ นโยบาย แผน และยุทธศาสตร์ที่สำคัญ

๑) ยุทธศาสตร์ชาติ (พ.ศ. ๒๕๖๑-๒๕๘๐)

ยุทธศาสตร์ชาติ (พ.ศ. ๒๕๖๑-๒๕๘๐) เป็นเป้าหมายในการพัฒนาประเทศอย่างยั่งยืนตามหลักธรรมาภิบาล และใช้เป็นกรอบในการจัดทำแผนต่างๆ ให้สอดคล้องและบูรณาการร่วมกัน โดยกำหนดวิสัยทัศน์ประเทศไทย คือ "ประเทศไทยมีความมั่นคง มั่งคั่ง ยั่งยืน เป็นประเทศพัฒนาแล้ว ด้วยการพัฒนาตามหลักปรัชญาของเศรษฐกิจพอเพียง" ซึ่งประกอบด้วย ๖ ยุทธศาสตร์ ได้แก่ (๑) ยุทธศาสตร์ชาติด้านความมั่นคง (๒) ยุทธศาสตร์ชาติด้านการสร้างความสามารถ ในการแข่งขัน (๓) ยุทธศาสตร์ชาติด้านการพัฒนาและเสริมสร้างศักยภาพทรัพยากรมนุษย์ (๔) ยุทธศาสตร์ชาติด้านการ สร้างโอกาสและความเสมอภาคทางสังคม (๕) ยุทธศาสตร์ชาติด้านการสร้างการเติบโตบนคุณภาพชีวิตที่เป็นมิตร กับสิ่งแวดล้อม และ (๖) ยุทธศาสตร์ชาติด้านการปรับสมดุลและพัฒนาระบบการบริหารจัดการภาครัฐ ทั้งนี้ ยุทธศาสตร์ชาติ ที่เกี่ยวข้องกับการบริหารจัดการทรัพยากรธรรมชาติและสิ่งแวดล้อม คือ ยุทธศาสตร์ชาติที่ ๕ ด้านการสร้างการเติบโต บนคุณภาพชีวิตที่เป็นมิตรกับสิ่งแวดล้อม มี ๔ เป้าหมาย ได้แก่ (๑) อนุรักษ์และรักษาทรัพยากรธรรมชาติ สิ่งแวดล้อม และวัฒนธรรม ให้คนรุ่นต่อไปได้ใช้อย่างยั่งยืน มีสมดุล (๒) ฟื้นฟูและสร้างใหม่ฐานทรัพยากรธรรมชาติและสิ่งแวดล้อม เพื่อลดผลกระทบทางลบจากการพัฒนาสังคมเศรษฐกิจของประเทศ (๓) ใช้ประโยชน์และสร้างการเติบโตบนฐาน ทรัพยากรธรรมชาติและสิ่งแวดล้อมให้สมดุล ภายในขีดความสามารถของระบบนิเวศ และ (๔) ยกระดับกระบวนทัศน์ ้ เพื่อกำหนดอนาคตประเทศด้านทรัพยากรธรรมชาติสิ่งแวดล้อมและวัฒนธรรม บนหลักของการมีส่วนร่วมและธรรมาภิบาล ประกอบด้วย ๖ ประเด็นยทธศาสตร์ ในการขับเคลื่อน ได้แก่ (๑) สร้างการเติบโตอย่างยั่งยืนบนสังคมเศรษฐกิจสีเขียว (๒) สร้างการเติบโตอย่างยั่งยืนบนสังคมเศรษฐกิจภาคทะเล (๓) สร้างการเติบโตอย่างยั่งยืนบนสังคมที่เป็นมิตรต่อ สภาพภูมิอากาศ (๔) พัฒนาพื้นที่เมือง ชนบท เกษตรกรรม และอุตสาหกรรมเชิงนิเวศ มุ่งเน้นความเป็นเมืองที่เติบโต อย่างต่อเนื่อง (๕) พัฒนาความมั่นคงน้ำ พลังงาน และเกษตรที่เป็นมิตรต่อสิ่งแวดล้อม และ (๖) ยกระดับกระบวนทัศน์ เพื่อกำหนดอนาคตประเทศ (สำนักงานคณะกรรมการพัฒนาการเศรษฐกิจและสังคมแห่งชาติ, ๒๕๖๑จ)







๒) แผนพัฒนาเศรษฐกิจและสังคมแห่งชาติ ฉบับที่ ๑๒ พ.ศ. ๒๕๖๐-๒๕๖๔

แผนพัฒนาเศรษฐกิจและสังคมแห่งชาติ ฉบับที่ ๑๒ พ.ศ. ๒๕๖๐-๒๕๖๔ เป็นแผนแม่บทหลักของการพัฒนา ประเทศในระยะ ๕ ปี โดยมีกรอบหลักการของการวางแผนที่น้อมนำและประยุกต์ใช้หลักปรัชญาของเศรษฐกิจพอเพียง ยึดคนเป็นศูนย์กลางของการพัฒนาอย่างมีส่วนร่วม เสริมสร้างภูมิคุ้มกันและช่วยให้สังคมไทยสามารถยืนหยัดอยู่ได้ อย่างมั่นคง เกิดภูมิคุ้มกัน และมีการบริหารจัดการความเสี่ยงอย่างเหมาะสม ส่งผลให้การพัฒนาประเทศสู่ความสมดุล และยั่งยืน ทั้งนี้ อยู่บนพื้นฐานของร่างยุทธศาสตร์ชาติ ระยะ ๒๐ ปี (พ.ศ. ๒๕๖๐-๒๕๗๔) และเป้าหมายการพัฒนาที่ยั่งยืน (Sustainable Development Goals: SDGs) รวมทั้งการปรับโครงสร้างประเทศไทยไปสู่ประเทศไทย ๔.๐ ตลอดจนประเด็น การปฏิรูปประเทศ ซึ่งแผนพัฒนาเศรษฐกิจและสังคมแห่งชาติ ฉบับที่ ๑๒ ประกอบด้วย ๑๐ ยุทธศาสตร์หลัก โดยยุทธศาสตร์ ที่เกี่ยวข้องกับการบริหารจัดการทรัพยากรธรรมชาติและสิ่งแวดล้อม เพื่อการพัฒนาอย่างยั่งยืน มีแนวทางการพัฒนา ประกอบด้วย (๑) การรักษาฟื้นฟูทรัพยากรธรรมชาติ สร้างสมดุลของ การอนุรักษ์และใช้ประโยชน์อย่างยั่งยืนและเป็นธรรม (๒) เพิ่มประสิทธิภาพการบริหารจัดการทรัพยากรน้ำเพื่อให้เกิดความ มั่นคง สมดุล และยั่งยืน (๓) การแก้ไขปัญหาวิกฤติสิ่งแวดล้อม (๔) ส่งเสริมการผลิตและการบริโภคที่เป็นมิตรกับสิ่งแวดล้อม (๕) สนับสนุนการลดการปล่อยก๊าซเรือนกระจก และเพิ่มขีดความสามารถในการปรับตัวต่อการเปลี่ยนแปลงสภาพภูมิอากาศ (๖) การบริหารจัดการเพื่อลดความเสี่ยงด้านภัยพิบัติ (๗) พัฒนาระบบการบริหารจัดการและกลไกแก้ไขปัญหาความขัดแย้ง ด้านทรัพยากรธรรมชาติและสิ่งแวดล้อม และ (๘) การพัฒนาความร่วมมือด้านสิ่งแวดล้อมระหว่างประเทศ (สำนักงาน คณะกรรมการพัฒนาการเศรษฐกิจและสังคมแห่งชาติ, ๒๕๕๙ก)

๓) นโยบายความมั่นคงแห่งชาติ พ.ศ. ๒๕๕๘-๒๕๖๔

นโยบายความมั่นคงแห่งชาติ พ.ศ. ๒๕๕๘-๒๕๖๔ เป็นนโยบายระดับชาติที่กำหนดขึ้นเพื่อใช้เป็นกรอบทิศทาง หลักให้หน่วยงานที่เกี่ยวข้องนำไปกำหนดยุทธศาสตร์หรือแผนงาน โครงการ และงบประมาณในการดำเนินการตามภารกิจ เพื่อรักษาผลประโยชน์และความมั่นคงของชาติ สร้างเสถียรภาพความเป็นปึกแผ่น ปลอดภัยจากภัยคุกคามและก่อให้เกิด ความเชื่อใจในอาเซียนและประชาคมโลก และให้หน่วยงานที่เกี่ยวข้องสามารถดำเนินการได้อย่างมีประสิทธิภาพ และ

ประสานสอดคล้องกัน ซึ่งนโยบายกำหนดเป็น ๒ ส่วน คือ ส่วนที่ ๑ นโยบายเสริมสร้างความมั่นคงที่เป็นแก่นหลัก ของชาติ โดยมุ่งการเสริมสร้างฐานรากความมั่นคงและเสริมสร้างสภาวะแวดล้อมที่สันติสุขในจังหวัดชายแดนภาคใต้ และส่วนที่ ๒ นโยบายความมั่นคงแห่งชาติ โดยมุ่งสร้างภูมิคุ้มกันของสังคมในทุกระดับให้พร้อมเผชิญปัญหาและภัยคุกคาม ต่างๆ รวมถึงการลดความเสี่ยงจากผลกระทบของภัยคุกคามดังกล่าว ตลอดจนการเตรียมพร้อมเพื่อป้องกันและแก้ปัญหา ความมั่นคงอย่างรอบด้าน ทั้งนี้ นโยบายความมั่นคงแห่งชาติ พ.ศ. ๒๕๕๘-๒๕๖๔ ได้กำหนดนโยบายที่เกี่ยวข้องกับการ จัดการทรัพยากรธรรมชาติและสิ่งแวดล้อม ประกอบด้วย (๑) พัฒนาระบบการใช้ทรัพยากรธรรมชาติอย่างสมดุลและยั่งยืน ระหว่างการอนุรักษ์และการพัฒนา (๒) เสริมสร้างกระบวนการมีส่วนร่วมของภาคประชาชนและท้องถิ่นในการบริหารจัดการ การตรวจสอบ และการเฝ้าระวัง การแสวงหาประโยชน์จากทรัพยากรธรรมชาติโดยมิชอบ (๓) เสริมสร้างประสิทธิภาพการจัดการสิ่งแวดล้อม และ (๔) ส่งเสริมการรวมตัวในระดับภูมิภาคอาเซียน เพื่อเป็นภาคีด้านการรักษาทรัพยากรธรรมชาติและสิ่งแวดล้อม และนโยบาย ที่ ๑๒ เสริมสร้างความมั่นคงทางพลังงานและอาหาร ประกอบด้วย (๑) เพิ่มศักยภาพการบริหารจัดการพลังงานทั้งระบบ (๒) พัฒนาองค์ความรู้และแสวงหาแหล่งพลังงานทางเลือกที่เป็นมิตรต่อสิ่งแวดล้อม (๓) สร้างความตระหนักให้ทุกภาคส่วน สนับสนุนอย่างจริงจังในการดำเนินการตามกรอบยุทธศาสตร์การจัดการด้านอาหารของประเทศไทย และ (๔) พื้นฟู ภาคเกษตรกรรมอันเป็นรากฐานความมั่นคงทางอาหารของไทย (สำนักงานสภาความมั่นคงแห่งชาติ, ๒๕๕๘ก)

๔) แผนการปฏิรูปประเทศด้านทรัพยากรธรรมชาติและสิ่งแวดล้อม

พระราชบัญญัติแผนและขั้นตอนการดำเนินงานปฏิรูปประเทศ พ.ศ. ๒๕๖๐ คณะรัฐมนตรี ได้กำหนดให้มี คณะกรรมการปฏิรูปประเทศด้านต่างๆ เพื่อรับผิดชอบจัดทำแผนการปฏิรูปประเทศ รวม ๑๑ ด้าน ประกอบด้วย ด้านการเมือง ด้านการบริหารราชการแผ่นดิน ด้านกฎหมาย ด้านกระบวนการยุติธรรม ด้านเศรษฐกิจ ด้านทรัพยากรธรรมชาติ และสิ่งแวดล้อม ด้านสาธารณสุข ด้านสื่อสารมวลชนและเทคโนโลยีสารสนเทศ ด้านสังคม ด้านพลังงาน และด้านการป้องกัน และปราบปรามการทุจริตและประพฤติมิชอบ ซึ่งประกาศในราชกิจจานุเบกษาเมื่อวันที่ ๖ เมษายน ๒๕๖๑ โดยแผนการ ปฏิรูปประเทศด้านทรัพยากรธรรมชาติและสิ่งแวดล้อม มีเป้าหมายเพื่อให้เกิดความสมดุลในการอนุรักษ์และใช้ประโยชน์ ทรัพยากรธรรมชาติและสิ่งแวดล้อม สอดคล้องตามข้อบัญญัติของรัฐธรรมนูญแห่งราชอาณาจักรไทย พุทธศักราช ๒๕๖๐ และให้ความสำคัญกับการมีส่วนร่วมของภาคส่วนต่างๆ เพื่อขับเคลื่อนประเทศอย่างเป็นรูปธรรม โดยยึดหลักการ "เข้าใจ เข้าถึง พัฒนา" ซึ่งแผนการปฏิรูปประเทศด้านทรัพยากรธรรมชาติและสิ่งแวดล้อม ประกอบด้วยประเด็นปฏิรูป ๖ เรื่องหลัก ได้แก่ (๑) ทรัพยากรทางบก ประกอบด้วย (๑.๑) ทรัพยากรป่าไม้และสัตว์ป่า (๑.๒) ทรัพยากรดิน และ (๑.๓) ทรัพยากรแร่ (๒) ทรัพยากรน้ำ ประกอบด้วย (๒.๑) การบริหารแผนโครงการที่สำคัญตามแผนยุทธศาสตร์การบริหารจัดการทรัพยากรน้ำ (๒.๒) การบริหารเชิงพื้นที่ (๒.๓) ระบบเส้นทางน้ำ (๒.๔) ระบบขยายผลแบบอย่างความสำเร็จ และ (๒.๕) ความรู้ เทคโนโลยี และทรัพยากรมนุษย์เพื่อการบริหารจัดการน้ำ (๓) ทรัพยากรทางทะเลและชายฝั่ง ประกอบด้วย (๓.๑) การบริหารจัดการเขต ทรัพยากรทางทะเลและชายฝั่งรายจังหวัด (๓.๒) การปรับสมดุลโครงสร้างองค์กรในการรักษาผลประโยชน์ของชาติทางทะเล (๓.๓) การบริหารจัดการขยะในทะเลและชายฝั่ง (๓.๔) การบริหารจัดการองค์ความรู้ทางทะเล (๓.๕) การบริหารจัดการ มลพิษในทะเลและชายฝั่ง (๓.๖) การบริหารจัดการการประมงทะเล (๓.๗) การบริหารจัดการทรัพยากรสินแร่และ แหล่งพลังงานในทะเล (๓.๘) การแบ่งเขตการใช้ประโยชน์จากทรัพยากรทางทะเลและชายฝั่ง ตามแนวคิดการวางแผนเชิงพื้นที่ ทางทะเล (Marine Spatial Planning) (๓.๙) การอนุรักษ์ปะการังอย่างยั่งยืน (๓.๑๐) การแก้ปัญหาการกัดเซาะชายฝั่ง (๓.๑๑) การส่งเสริมความร่วมมือระหว่างประเทศด้านการปกป้อง รักษา และฟื้นฟูทรัพยากรและสิ่งแวดล้อมทางทะเล (๓.๑๒) การบริหารจัดการพื้นที่คุ้มครองทางทะเลและสัตว์ทะเล และ (๓.๑๓) การปรับปรุงแก้ไขกฎหมายทางทะเลให้ทันสมัย และสอดคล้องกับอนุสัญญาสหประชาชาติว่าด้วยกฎหมายทะเล ค.ศ. ๑๙๘๒ (๔) ความหลากหลายทางชีวภาพ ประกอบด้วย (๔.๑) ปฏิรูปกลไกด้านความหลากหลายทางชีวภาพทั้งระดับชาติและพื้นที่ (๔.๒) ปฏิรูประบบการวิจัยด้านความหลากหลาย ทางชีวภาพ (๔.๓) พัฒนาและเชื่อมโยงฐานข้อมูลความหลากหลายทางชีวภาพของประเทศเพื่อการอนุรักษ์ คุ้มครอง ใช้ประโยชน์ และแบ่งปันผลประโยชน์ที่เป็นธรรม (๔.๔) ปฏิรูประบบและเครือข่ายฐานทรัพยากรท้องถิ่นให้ครอบคลุม ทั่วประเทศ รวมถึงเครือข่ายระดับประเทศและอาเซียน (๔.๕) ปฏิรูประบบบุคลากรด้านความหลากหลายทางชีวภาพ และ (๔.๖) ปฏิรูประบบกลไกรองรับการใช้ประโยชน์และอนุรักษ์ความหลากหลายทางชีวภาพอย่างยั่งยืน (๕) สิ่งแวดล้อม ประกอบด้วย (๕.๑) เสริมสร้างระบบบริหารจัดการมลพิษที่แหล่งกำเนิดให้มีประสิทธิภาพ (๕.๒) ปรับปรุงระบบและกลไก การเฝ้าระวัง ติดตาม ตรวจสอบ และควบคุมมลพิษ และ (๕.๓) ผลักดันทุกภาคส่วนให้ร่วมแก้ปัญหาการเปลี่ยนแปลง สภาพภูมิอากาศ (๖) ระบบบริหารจัดการทรัพยากรธรรมชาติและสิ่งแวดล้อม ประกอบด้วย (๖.๑) ปฏิรูประบบและโครงสร้าง การจัดทำรายงานประเมินผลกระทบสิ่งแวดล้อมและสุขภาพ (Environmental Impact Assessment: EIA และ Environmental Health Impact Assessment: EHIA) (๖.๒) ระบบการประเมินยุทธศาสตร์การพัฒนาอย่างยั่งยืน (Strategic Environmental Assessment: SEA) (๖.๓) ปฏิรูประบบการบริหารจัดการเขตควบคุมมลพิษ (๖.๔) ปฏิรูปการ ผังเมือง (๖.๕) ปฏิรูปเครื่องมือเศรษฐศาสตร์เพื่อสิ่งแวดล้อม (๖.๖) ปฏิรูปองค์กร ระบบแผน ระบบงประมาณ และ เครื่องมือบริหารจัดการ (๖.๗) ปฏิรูประบบยุติธรรมสิ่งแวดล้อม และ (๖.๘) ปฏิรูปกฎหมายด้านทรัพยากรธรรมชาติ และสิ่งแวดล้อม รวมทั้งสิ้นมีประเด็นปฏิรูปหลัก ๓๘ เรื่อง (ประกาศสำนักนายกรัฐมนตรี, ๒๕๖๑)

๕) ยุทธศาสตร์กระทรวงทรัพยากรธรรมชาติและสิ่งแวดล้อม ระยะ ๒๐ ปี พ.ศ. ๒๕๖๐-๒๕๗๙

ยุทธศาสตร์กระทรวงทรัพยากรธรรมชาติและสิ่งแวดล้อม ระยะ ๒๐ ปี พ.ศ. ๒๕๖๐-๒๕๗๘ จัดทำขึ้น เพื่อใช้เป็นกรอบแนวทางให้หน่วยงานที่เกี่ยวข้องใช้เป็นกรอบแนวทางในการดำเนินงาน โดยอยู่บนพื้นฐานของร่างยุทธศาสตร์ชาติ ระยะ ๒๐ ปี (พ.ศ. ๒๕๖๐-๒๕๗๘) ภายใต้ยุทธศาสตร์ที่ ๕ ด้านการสร้างการเติบโตที่เป็นมิตรกับสิ่งแวดล้อม และแผนพัฒนา เศรษฐกิจและสังคมแห่งชาติ ฉบับที่ ๑๒ พ.ศ. ๒๕๖๐-๒๕๖๔ ภายใต้ยุทธศาสตร์ที่ ๔ การเติบโตที่เป็นมิตรกับสิ่งแวดล้อม เพื่อเป็น รากฐานการพัฒนาอย่างยั่งยืน โดยมุ่งไปสู่วิสัยทัศน์ "อนุรักษ์และใช้ประโยชน์ทรัพยากรธรรมชาติและสิ่งแวดล้อม เพื่อเป็น รากฐานการพัฒนาอย่างยั่งยืน โดยมุ่งไปสู่วิสัยทัศน์ "อนุรักษ์และใช้ประโยชน์ทรัพยากรธรรมชาติและสิ่งแวดล้อม เพื่อเป็น รากฐานการพัฒนาอย่างยั่งยืน (๒) บริหารจัดการทรัพยากรน้ำ ทั้งน้ำผิวดินและน้ำใต้ดิน แบบมีส่วนร่วม เป็นธรรม และเพียงพอ (๓) ป้องกัน รักษา และฟื้นฟู คุณภาพสิ่งแวดล้อม (๔) ขับเคลื่อนการผลิตและ การบริโภคที่เป็นมิตรกับสิ่งแวดล้อม ในการพัฒนาและจัดการทรัพยากรธรรมชาติและสิ่งแวดล้อมที่มีประสิทธิภาพ (๕) ลดก๊าซเรือนกระจกและผลกระทบจากการเปลี่ยนแปลงสภาพภูมิอากาศและภัยพิบัติทางธรรมชาติ และ (๖) พัฒนากลไก ระบบบริหารจัดการทรัพยากรธรรมชาติและสิ่งแวดล้อมอย่างมีประสิทธิภาพและการจัดการองค์กรอย่างมีธรรมาภิบาล และทันต่อการเปลี่ยนแปลง (กระทรวทรัพยากรธรรมชาติและสิ่งแวดล้อม, ๒๕๖๐)

b) แผนแม่บทรองรับการเปลี่ยนแปลงสภาพภูมิอากาศ พ.ศ. ๒๕๕๘-๒๕๙๓

แผนแม่บทรองรับการเปลี่ยนแปลงสภาพภูมิอากาศ พ.ศ. ๒๕๕๘-๒๕๙๓ เป็นกรอบแนวทางระยะยาวในการ ดำเนินงานของภาคส่วนที่เกี่ยวข้อง เพื่อขับเคลื่อนการแก้ไขปัญหาการเปลี่ยนแปลงสภาพภูมิอากาศให้เกิดผลสัมฤทธิ์ ครอบคลุม ประเด็นสำคัญทั้งด้านการปรับตัวต่อผลกระทบจากการเปลี่ยนแปลงสภาพภูมิอากาศและการส่งเสริมรูปแบบการเติบโต ที่ปล่อยก๊าซเรือนกระจกต่ำตามแนวทางการพัฒนาที่ยั่งยืน ซึ่งประกอบด้วยแนวทางการดำเนินงานใน ๓ เรื่องหลัก ได้แก่ (๑) การปรับตัวต่อผลกระทบจากการเปลี่ยนแปลงสภาพภูมิอากาศ กำหนดแนวทางและมาตรการใน ๖ สาขา คือ (๑.๑) การจัดการน้ำ อุทกภัย และภัยแล้ง (๑.๒) การเกษตรและความมั่นคงทางอาหาร (๑.๓) การท่องเที่ยว (๑.๔) สาธารณสุข (๑.๕) การจัดการทรัพยากรธรรมชาติ และ (๑.๖) การตั้งถิ่นฐานและความมั่นคงของมนุษย์ (๒) การลดก๊าซเรือนกระจก และส่งเสริมการเติบโตที่ปล่อยคาร์บอนต่ำ กำหนดแนวทางและมาตรการใน ๘ สาขา คือ (๒.๑) การผลิตไฟฟ้า (๒.๒) การคมนาคมขนส่ง (๒.๓) การใช้พลังงานภายในอาคาร (๒.๔) ภาคอุตสาหกรรม (๒.๕) ภาคของเสีย

(๒.๖) ภาคการเกษตร (๒.๗) ภาคป่าไม้ และ (๒.๘) การจัดการเมือง และ (๓) การสร้างขีดความสามารถด้านการบริหาร จัดการการเปลี่ยนแปลงสภาพภูมิอากาศ ประกอบด้วยแนวทางและมาตรการใน ๔ สาขา คือ (๓.๑) การพัฒนาข้อมูล งานศึกษาวิจัยและเทคโนโลยี (๓.๒) การพัฒนากลไกสนับสนุนการดำเนินงานด้านการเปลี่ยนแปลงสภาพภูมิอากาศ (๓.๓) การสร้างความตระหนักรู้และเสริมศักยภาพด้านการเปลี่ยนแปลงสภาพภูมิอากาศ และ (๓.๔) แนวทางความร่วมมือ ระหว่างประเทศที่เกี่ยวข้องกับการเปลี่ยนแปลงสภาพภูมิอากาศ (สำนักงานนโยบายและแผนทรัพยากรธรรมชาติและ สิ่งแวดล้อม, ๒๕๕๘)

๗) นโยบายและแผนการส่งเสริมและรักษาคุณภาพสิ่งแวดล้อมแห่งชาติ พ.ศ. ๒๕๖๐-๒๕๗๙

นโยบายและแผนการส่งเสริมและรักษาคุณภาพสิ่งแวดล้อมแห่งชาติ พ.ศ. ๒๕๖๐-๒๕๗๙ จัดทำขึ้นตาม พระราชบัญญัติส่งเสริมและรักษาคุณภาพสิ่งแวดล้อมแห่งชาติ พ.ศ. ๒๕๓๕ เพื่อเป็นกรอบนโยบายและทิศทางการบริหาร จัดการทรัพยากรธรรมชาติและสิ่งแวดล้อมของประเทศอย่างบูรณาการในระยะ ๒๐ ปีข้างหน้า และเพื่อให้ทุกภาคส่วน ที่เกี่ยวข้องใช้เป็นกรอบแนวทางในการจัดทำแผนแม่บทและแผนปฏิบัติการระยะกลาง (๕ ปี) และสามารถนำไปขับเคลื่อน ให้การบริหารจัดการทรัพยากรธรรมชาติและสิ่งแวดล้อมของประเทศเป็นไปอย่างเหมาะสมและมีประสิทธิภาพ ซึ่งนโยบาย และแผนฯ จัดทำเป็นฉบับที่ ๒ ต่อเนื่องจากนโยบายและแผนฯ พ.ศ. ๒๕๔๐-๒๕๕๙ ประกอบด้วย นโยบายที่ ๑ จัดการฐาน ทรัพยากรธรรมชาติอย่างมั่นคงเพื่อความสมดุลเป็นธรรมและยั่งยืน มุ่งเน้นให้เกิดความสมดุลในการอยู่ร่วมกับธรรมชาติ โดยสงวนและอนุรักษ์พื้นที่ที่ยังคงมีความอุดมสมบูรณ์ทางธรรมชาติและมีความหลากหลายทางชีวภาพสูงไว้ เพื่อให้มีระบบนิเวศ ที่สมดุลต่อไป รวมถึงจัดให้มีระบบการเข้าถึงแบ่งปันและใช้ประโยชน์จากทรัพยากรธรรมชาติอย่างเป็นธรรม นโยบายที่ ๒ สร้างการเติบโตที่เป็นมิตรกับสิ่งแวดล้อมเพื่อความมั่งคั่งและยั่งยืน ให้ความสำคัญต่อการจัดการต้นทางด้วยการสร้างระบบ การผลิตที่ใช้ทรัพยากรธรรมชาติอย่างคุ้มค่าและมีประสิทธิภาพก่อให้เกิดของเสียและมลพิษน้อยที่สุด เกิดการหมุนเวียน ทรัพยากรและของเสียในระบบการผลิตและการบริโภค เพื่อลดต้นทุนและเพิ่มมูลค่าทรัพยากรและของเสีย และยกระดับ การจัดการสิ่งแวดล้อมเชิงพื้นที่ นโยบายที่ ๓ ยกระดับมาตรการในการบริหารจัดการทรัพยากรธรรมชาติและสิ่งแวดล้อม ให้ความสำคัญกับการเพิ่มประสิทธิภาพเครื่องมือและกลไกต่างๆ ทั้งทางกฎหมายและเศรษฐศาสตร์ การจัดทำและพัฒนา ระบบฐานข้อมูล รวมถึงการวิจัยและพัฒนาเทคโนโลยีและนวัตกรรมที่เป็นมิตรกับสิ่งแวดล้อม และ นโยบายที่ ๔ สร้างความ เป็นหุ้นส่วนในการบริหารจัดการทรัพยากรธรรมชาติและสิ่งแวดล้อม โดยให้ทุกภาคส่วนที่เป็นหุ้นส่วนมีความเข้าใจ เรียนรู้ เชื่อใจ และมีความรู้สึกเป็นเจ้าของร่วมกัน รวมถึงกำหนดภาระรับผิดชอบ ให้มีบทบาทและหน้าที่ร่วมกันกับภาครัฐในการ ใช้ประโยชน์และบริหารจัดการทรัพยากรธรรมชาติและสิ่งแวดล้อมของประเทศ รวมทั้งเพิ่มขีดความสามารถในการร่วมมือ กับต่างประเทศด้านสิ่งแวดล้อม (สำนักงานนโยบายและแผนทรัพยากรธรรมชาติและสิ่งแวดล้อม, ๒๕๖๑ก)

๘) แผนจัดการคุณภาพสิ่งแวดล้อม พ.ศ. ๒๕๖๐-๒๕๖๔

แผนจัดการคุณภาพสิ่งแวดล้อม พ.ศ. ๒๕๖๐-๒๕๖๔ จัดทำขึ้นตามพระราชบัญญัติส่งเสริมและรักษาคุณภาพ สิ่งแวดล้อมแห่งชาติ พ.ศ. ๒๕๓๕ มาตรา ๓๕ โดยน้อมนำหลักปรัชญาของเศรษฐกิจพอเพียง และหลักการบริหารจัดการ ทรัพยากรธรรมชาติและสิ่งแวดล้อม มาเป็นแนวทางในการกำหนดมาตรการเพื่อให้การจัดการและแก้ไขปัญหา ทรัพยากรธรรมชาติและสิ่งแวดล้อมเป็นไปอย่างมีประสิทธิภาพ ประกอบด้วย ๔ ยุทธศาสตร์สำคัญ ได้แก่ ยุทธศาสตร์ ที่ ๑ การจัดการทรัพยากรธรรมชาติอย่างสมดุลและเป็นธรรม ให้ความสำคัญต่อการอนุรักษ์ ฟื้นฟู และการใช้ประโยชน์จาก ทรัพยากรธรรมชาติ โดยคำนึงถึงขีดจำกัดและศักยภาพในการฟื้นตัวของระบบนิเวศธรรมชาติ เพื่อรักษาความมั่นคงของ ฐานทรัพยากรธรรมชาติให้เกิดความสมดุลและเป็นธรรม สามารถเข้าถึงและแบ่งปันผลประโยชน์จากทรัพยากรธรรมชาติ อย่างเท่าเทียมกัน ยุทธศาสตร์ที่ ๒ การจัดการคุณภาพสิ่งแวดล้อมที่ดี ได้รับการป้องกัน บำบัด และฟื้นฟู มุ่งให้ความสำคัญ กับการป้องกันปัญหาสิ่งแวดล้อม ณ แหล่งกำเนิด ลดปริมาณของเสียที่เกิดขึ้นในทุกขั้นตอน และสนับสนุนการนำกลับมาใช้ใหม่

อีกทั้งมีการจัดการของเสียอย่างเป็นระบบ มีการจัดการแบบรวมศูนย์เพื่อลดการเกิดแหล่งมลพิษ รวมถึงเพิ่มบทบาท ความรับผิดชอบของผู้ผลิตในการจัดการผลิตภัณฑ์ของตนเองและซากผลิตภัณฑ์ที่เกิดขึ้นอย่างครบวงจร และเปิดโอกาส ให้ทุกภาคส่วนมีส่วนร่วมในการดูแลและรักษาสิ่งแวดล้อมให้มีคุณภาพที่ดี ยุทธศาสตร์ที่ ๓ เพิ่มประสิทธิภาพการใช้ ทรัพยากรธรรมชาติและสิ่งแวดล้อมอย่างคุ้มค่า และยั่งยืน โดยส่งเสริมการปรับเปลี่ยนพฤติกรรมการบริโภคและมีการ ใช้พลังงานที่เป็นมิตรกับสิ่งแวดล้อม รวมถึงส่งเสริมให้มีการผลิตและบริการที่เป็นมิตรกับสิ่งแวดล้อม และพัฒนาเศรษฐกิจ บนฐานทรัพยากรชีวภาพอย่างยั่งยืน และยุทธศาสตร์ที่ ๔ สร้างศักยภาพเพื่อรองรับการเปลี่ยนแปลงสภาพภูมิอากาศและ ภัยธรรมชาติ และส่งเสริมความเรี่ยง ให้สามารถเตรียมพร้อมรับมือและปรับตัวต่อการเปลี่ยนแปลงสภาพภูมิอากาศและ ภัยพิบัติที่เกิดขึ้น ตลอดจนให้ความสำคัญต่อการเสริมสร้างความร่วมมือในการดำเนินงานตามพันธกรณีและความตกลง ด้านทรัพยากรธรรมชาติและสิ่งแวดล้อม เพื่อร่วมกันแก้ไขปัญหาที่เกิดขึ้นในระดับภูมิภาค และระดับโลกที่จะนำไปสู่ เป้าหมายการพัฒนาที่ยั่งยืน (สำนักงานนโยบายและแผนทรัพยากรธรรมชาติและสิ่งแวดล้อม, ๒๕๖๐ก)

ส) แผนอนุรักษ์พลังงาน พ.ศ. ๒๕๕๔-๒๕๗๓

แผนอนุรักษ์พลังงาน พ.ศ. ๒๕๕๔-๒๕๗๓ จัดทำขึ้นเพื่อกำหนดแนวนโยบายและแนวทางการดำเนินการ ด้านการอนุรักษ์พลังงานระยะยาว ๒๐ ปี และระยะสั้น ๕ ปี ทั้งในภาพรวมของประเทศ และในภาคเศรษฐกิจที่มีการ ใช้พลังงานมาก ได้แก่ ภาคขนส่ง ภาคอุตสาหกรรม ภาคอาคารธุรกิจ และภาคบ้านอยู่อาศัย เพื่อกำหนดยุทธศาสตร์ และแนวทางในการส่งเสริมการอนุรักษ์พลังงานให้บรรลุเป้าหมายการอนุรักษ์พลังงานที่ตั้งไว้ รวมทั้งกำหนดมาตรการ และแผนงานเพื่อเป็นกรอบในการจัดทำแผนปฏิบัติการส่งเสริมการอนุรักษ์พลังงานของหน่วยงานต่างๆ ที่เกี่ยวข้อง ประกอบด้วย ๖ ยุทธศาสตร์ ได้แก่ ยุทธศาสตร์ที่ ๑ การใช้มาตรการแบบผสมผสานทั้งการบังคับด้วย กฎระเบียบ และ มาตรฐาน และการส่งเสริมและสนับสนุนด้วยการจูงใจ ยุทธศาสตร์ที่ ๒ การใช้มาตรการที่จะส่งผลกระทบในวงกว้าง ในเชิงการสร้างความตระหนักและการเปลี่ยนแปลงพฤติกรรมการใช้พลังงานของผู้ใช้พลังงานและพฤติกรรมการดัดสินใจ ของผู้ประกอบการ และการเปลี่ยนทิศทางตลาด (Market Transformation) ยุทธศาสตร์ที่ ๓ การให้เอกชนเป็นหุ้นส่วน ที่สำคัญ (Public-Private Partnership) ในการส่งเสริมและดำเนินมาตรการอนุรักษ์พลังงาน ยุทธศาสตร์ที่ ๔ การกระจายงานด้านการส่งเสริมการอนุรักษ์พลังงานไปยังหน่วยงาน/องค์กรภาครัฐและเอกชนที่มีความพร้อมด้านทรัพยากร และความเชี่ยวชาญ ยุทธศาสตร์ที่ ๕ การใช้มืออาชีพและบริษัทจัดการพลังงาน (Energy Service Company: ESCO) เป็นกลไกสำคัญเพื่อให้คำปรึกษาและดำเนินมาตรการอนุรักษ์พลังงานที่ต้องใช้เทคนิคที่สูงขึ้น และยุทธศาสตร์ที่ ๖ การเพิ่มการพึ่งพาตนเองด้านเทคโนโลยี เพื่อลดต้นทุนเทคโนโลยีและเพิ่มโอกาสการเข้าถึงเทคโนโลยีที่มีประสิทธิภาพ พลังงานสูง รวมทั้งการเสริมสร้างธุรกิจผลิตสินค้าที่มีประสิทธิภาพพลังงานสูง (กระทรวงพลังงาน, ๒๕๕๔)

๑๐) แผนยุทธศาสตร์กระทรวงพลังงาน พ.ศ. ๒๕๖๑-๒๕๖๕

แผนยุทธศาสตร์กระทรวงพลังงาน พ.ศ. ๒๕๖๑-๒๕๖๕ เป็นกรอบในการดำเนินงานจัดหาพลังงานให้เพียงพอ ต่อความต้องการและความมั่นคงของประเทศ โดยคำนึงถึงการอนุรักษ์พลังงาน และการพัฒนาด้านพลังงานที่ยั่งยืนที่เป็นมิตร กับสิ่งแวดล้อม การกำกับกิจกรรมพลังงานและราคาพลังงานให้มีความเหมาะสมและมีประสิทธิภาพ สอดคล้องกับ สถานการณ์ด้านพลังงานของประเทศในปัจจุบัน ประกอบด้วย ๔ ยุทธศาสตร์ ได้แก่ ยุทธศาสตร์ที่ ๑ การจัดหาพลังงาน เพียงพอต่อความต้องการ มีความมั่นคง และส่งเสริมการลงทุน มี ๒ เป้าประสงค์ ได้แก่ (๑.๑) มีพลังงานเพียงพอ ต่อความต้องการใช้ของประเทศ และมีโครงสร้างพื้นฐานและระบบการบริหารจัดการที่เสริมสร้างความมั่นคงด้านพลังงาน และ (๑.๒) ส่งเสริมการลงทุนและอุตสาหกรรมพลังงานที่สร้างมูลค่าเพิ่ม ยุทธศาสตร์ที่ ๒ การกำกับดูแลกิจการพลังงานและราคา พลังงาน ซึ่งมี ๓ เป้าประสงค์ ได้แก่ (๒.๑) การผลิต การแปรรูป บรรจุจำหน่าย และการขนส่งมีความปลอดภัยและเป็นมิตร ต่อสิ่งแวดล้อม เพื่อให้ประชาชนได้ใช้พลังงานที่มีคุณภาพและปลอดภัย (๒.๒) ประชาชนเข้าถึงพลังงานในราคาที่เหมาะสม

เป็นธรรมต่อทุกภาคส่วนและสะท้อนต้นทุนที่แท้จริง และสอดคล้องกับการแข่งขัน และ (๒.๓) ส่งเสริมการแข่งขันในกิจการ พลังงาน ยุทธศาสตร์ที่ ๓ การพัฒนาพลังงานที่ยั่งยืนและเป็นมิตรต่อสิ่งแวดล้อม ซึ่งมี ๓ เป้าประสงค์ ได้แก่ (๓.๑) ประเทศ ใช้พลังงานอย่างมีประสิทธิภาพ (๓.๒) สัดส่วนการผลิตและการใช้พลังงานทดแทนมากขึ้น และ (๓.๓) ชุมชนมีการ พึ่งพาตนเองในการพัฒนาพลังงานเพื่อสนองความต้องการตามศักยภาพของพื้นที่ และยุทธศาสตร์ที่ ๔ การเป็นองค์กร สมรรถนะสูงที่ยึดมั่นในหลักธรรมาภิบาล ซึ่งมี ๓ เป้าประสงค์ ได้แก่ (๔.๑) กระทรวงพลังงานเป็นองค์กรภาครัฐระดับ แนวหน้าสมรรถนะสูงตามมาตรฐานสากล (๔.๒) กระทรวงพลังงานเป็นศูนย์กลางข้อมูลและเครือข่ายองค์ความรู้ด้านพลังงาน ของประเทศที่ได้รับความเชื่อถือ และ (๔.๓) กระทรวงพลังงานมีการบริหารจัดการตามหลักธรรมาภิบาลอย่างมีส่วนร่วมกับ ผู้มีส่วนได้ส่วนเสีย (คำสั่งกระทรวงพลังงาน, ๒๕๖๐)

๑๑) แผนความมั่นคงแห่งชาติทางทะเล พ.ศ. ๒๕๕๘-๒๕๖๔

แผนความมั่นคงแห่งชาติทางทะเล พ.ศ. ๒๕๕๘-๒๕๖๔ เป็นแผนหลักสำหรับรองรับการดำเนินการของหน่วยงาน ภาครัฐ และภาคส่วนที่เกี่ยวข้อง เพื่อรวมพลังพิทักษ์ปกป้องและรักษาผลประโยชน์ของชาติทางทะเล โดยมุ่งเน้นการสร้าง เสถียรภาพ ความปลอดภัย เสรีภาพ และสภาวะแวดล้อมที่เอื้อต่อการดำเนินกิจกรรมทางทะเลของทุกภาคส่วนอย่างยั่งยืน ซึ่งกรอบและทิศทางในการนำไปสู่การบูรณาการและการบริหารจัดการความมั่นคงแห่งชาติทางทะเล ประกอบด้วย ๖ ประเด็นยุทธศาสตร์ ได้แก่ ประเด็นยุทธศาสตร์ที่ ๑ การพัฒนาศักยภาพความมั่นคงของชาติทางทะเล ประเด็นยุทธศาสตร์ ที่ ๒ การคุ้มครองการใช้ประโยชน์จากทะเล ประเด็นยุทธศาสตร์ที่ ๓ การสร้างความสงบเรียบร้อยและส่งเสริม การใช้ประโยชน์ทางทะเล ประเด็นยุทธศาสตร์ที่ ๔ การสร้างความสมดุลและยั่งยืนของทรัพยากรสิ่งแวดล้อมทางทะเล ประเด็นยุทธศาสตร์ที่ ธ การบริหารจัดการผลประโยชน์ของชาติทางทะเลโดยองค์กรของรัฐ (สำนักงานสภาความมั่นคงแห่งชาติ, ๒๕๕๘๗)



๑๒) แผนปฏิบัติการจัดการความหลากหลายทางชีวภาพ พ.ศ. ๒๕๖๐-๒๕๖๔

แผนปฏิบัติการจัดการความหลากหลายทางชีวภาพ พ.ศ. ๒๕๖๐-๒๕๖๔ จัดทำขึ้นเพื่อรองรับและขับเคลื่อน แผนแม่บทบูรณาการจัดการความหลากหลายทางชีวภาพ พ.ศ. ๒๕๕๘-๒๕๖๔ โดยถ่ายทอดยุทธศาสตร์และมาตรการ ตามแผนแม่บทท ไปสู่การปฏิบัติ กำหนดเป้าหมาย และตัวชี้วัด ของแผนปฏิบัติการแต่ละเรื่องให้สอดคล้องกับเป้าหมาย ระดับชาติด้านความหลากหลายทางชีวภาพ แผนปฏิบัติการท มีระยะเวลาดำเนินการ ๕ ปี ระหว่างปี พ.ศ. ๒๕๖๐-๒๕๖๔ ประกอบด้วย ๔ ยุทธศาสตร์หลัก ได้แก่ ยุทธศาสตร์ที่ ๑ บูรณาการคุณค่าและการจัดการความหลากหลายทางชีวภาพ โดยการมีส่วนร่วมในทุกระดับ มุ่งเน้นการเสริมสร้างความตระหนักและให้ความรู้ด้านความหลากหลายทางชีวภาพ รวมทั้ง การบูรณาการและส่งเสริมการมีส่วนร่วมในการบริหารจัดการความหลากหลายทางชีวภาพ ยุทธศาสตร์ที่ ๒ อนุรักษ์ และพื้นฟูความหลากหลายทางชีวภาพ มุ่งเน้นการอนุรักษ์ พื้นฟู ปกป้องคุ้มครองความหลากหลายทางชีวภาพ รวมทั้ง การลดภัยคุกคามและส่งเสริมการใช้ประโยชน์ความหลากหลายทางชีวภาพ ยุทธศาสตร์ที่ ๓ ปกป้องคุ้มครองสิทธิประโยชน์ ของประเทศและบริหารจัดการเพื่อเพิ่มพูนและแบ่งปันผลประโยชน์จากความหลากหลายทางชีวภาพ โดยสอดคล้องกับ แนวทางเศรษฐกิจสีเขียว มุ่งเน้นการปกป้องคุ้มครองทรัพยากรพันธุกรรมและการวิจัยและพัฒนาเศรษฐกิจชีวภาพ และ ยุทธศาสตร์ที่ ๔ พัฒนาองค์ความรู้และระบบฐานข้อมูลด้านความหลากหลายทางชีวภาพให้เป็นมาตรฐานสากล มุ่งเน้น การจัดการองค์ความรู้และรูกนข้อมูล (สำนักงานนโยบายและแผนทรัพยากรธรรมชาติและสิ่งแวดล้อม, ๒๕๖๐ข)

നെ) แผนยุทธศาสตร์การบริหารจัดการทรัพยากรน้ำ พ.ศ. ๒๕๕๘-๒๕๖๙

แผนยุทธศาสตร์การบริหารจัดการทรัพยากรน้ำ พ.ศ. ๒๕๕๘-๒๕๖๙ เพื่อกำหนดกรอบนโยบายสำหรับ การป้องกันและแก้ไขปัญหาด้านทรัพยากรน้ำของประเทศในทุกด้าน โดยยึดหลักการบริหารจัดการน้ำในลุ่มน้ำอย่างบูรณาการ และยั่งยืนตามแนวนโยบายของรัฐบาล ทิศทางการพัฒนาประเทศตามแผนพัฒนาเศรษฐกิจและสังคมแห่งชาติ ประกอบด้วย ๖ ยุทธศาสตร์ ได้แก่ ยุทธศาสตร์ที่ ๑ การจัดการน้ำอุปโภคบริโภค ยุทธศาสตร์ที่ ๒ การสร้างความมั่นคงของน้ำภาคการผลิต (เกษตรและอุตสาหกรรม) ยุทธศาสตร์ที่ ๓ การจัดการน้ำท่วมและอุทกภัย ยุทธศาสตร์ที่ ๔ การจัดการคุณภาพน้ำ ยุทธศาสตร์ที่ ๕ การอนุรักษ์พื้นฟูสภาพป่าต้นน้ำที่เสื่อมโทรมและป้องกันการพังทลายของดิน และยุทธศาสตร์ที่ ๖ การบริหารจัดการ (คณะกรรมการกำหนดนโยบายและการบริหารจัดการทรัพยากรน้ำ, ๒๕๕๘)

๑๔) แผนพัฒนาการท่องเที่ยวแห่งชาติ ฉบับที่ ๒ พ.ศ. ๒๕๖๐-๒๕๖๔

แผนพัฒนาการท่องเที่ยวแห่งชาติ ฉบับที่ ๒ พ.ศ. ๒๕๖๐-๒๕๖๔ เป็นกรอบแนวทางการพัฒนาในระยะ ๕ ปี มุ่งไปสู่วิสัยทัศน์การท่องเที่ยวไทย พ.ศ. ๒๕๗๙ ที่กำหนดว่า "ประเทศไทยเป็นแหล่งท่องเที่ยวคุณภาพชั้นนำของโลกที่เติบโต อย่างมีดุลยภาพบนพื้นฐานความเป็นไทย" ซึ่งประกอบด้วย ๕ ยุทธศาสตร์ ได้แก่ ยุทธศาสตร์ที่ ๑ การพัฒนาคุณภาพแหล่ง ท่องเที่ยว สินค้าและบริการด้านการท่องเที่ยวให้เกิดความสมดุลและยั่งยืน มุ่งส่งเสริมและพัฒนาคุณภาพสินค้าและบริการ ด้านการท่องเที่ยวทั้งระบบ เสริมสร้าง พัฒนา และปรับปรุงมาตรฐานด้านการท่องเที่ยวและบริการให้ครอบคลุมทุกรูปแบบ และส่งเสริมขีดความสามารถในการแข่งขันด้านธุรกิจส่งเสริมให้ภาคีเครือข่ายการท่องเที่ยว เข้ามามีส่วนร่วมด้านการบริหาร จัดการ ยุทธศาสตร์ที่ ๒ การพัฒนาโครงสร้างพื้นฐานและสิ่งอำนวยความสะดวก เพื่อรองรับการขยายตัวของอุตสาหกรรม ท่องเที่ยว พัฒนาระบบโลจิสติกส์ด้านการท่องเที่ยว โดยการพัฒนาระบบการคมนาคมขนส่งในการเดินทางเข้าสู่ประเทศ ทั้งทางบก ทางน้ำ และทางอากาศ ให้สามารถเชื่อมโยงกับรูปแบบการเดินทางอื่นๆ และการพัฒนาสิ่งอำนวยความสะดวก ด้านการท่องเที่ยว ยุทธศาสตร์ที่ ๓ การพัฒนาบุคลากรด้านการท่องเที่ยว และสนับสนุนการมีส่วนร่วมของประชาชนในการ พัฒนาการท่องเที่ยว พัฒนาสักยภาพบุคลากรด้านการท่องเที่ยวทั้งระบบให้มีขีดความสามารถในการแข่งขัน สอดคล้องกับ มาตรฐานสากล โดยการส่งเสริมความร่วมมือระหว่างภาครัฐ ภาคเอกชน และชุมชนในการพัฒนาและปรับปรุงหลักสูตร

ที่เกี่ยวข้องกับการพัฒนาบุคลากรด้านการท่องเที่ยวที่สอดคล้องกับความต้องการของตลาดแรงงาน สร้างแรงจูงใจ ให้ผู้ประกอบการอุตสาหกรรมด้านการท่องเที่ยวส่งเสริมให้ประชาชนมีส่วนร่วมในการบริหารจัดการด้านการท่องเที่ยวและ ได้รับประโยชน์จากการท่องเที่ยว ยุทธศาสตร์ที่ ๔ การสร้างความสมดุลให้กับการท่องเที่ยวไทย ผ่านการตลาดเฉพาะกลุ่ม การส่งเสริมวิถีไทยและการสร้างความเชื่อมั่นของนักท่องเที่ยวมุ่งเน้นการสื่อสารคุณค่าและภาพลักษณ์ประเทศไทยเป็นแหล่ง ท่องเที่ยวยอดนิยมที่มีคุณภาพสูงต่อนักท่องเที่ยว ส่งเสริมการตลาดเฉพาะกลุ่มเพื่อดึงดูดการเดินทางท่องเที่ยว และกระตุ้น การใช้จ่ายของนักท่องเที่ยวกลุ่มต่างๆ โดยการส่งเสริมการตลาดแบบเฉพาะกลุ่มสำหรับนักท่องเที่ยวทั่วไป กลุ่มตลาดระดับ กลาง-บน ในพื้นที่ตลาดที่มีศักยภาพ และยุทธศาสตร์ที่ ๕ การบูรณาการการบริหารจัดการการท่องเที่ยวและการส่งเสริม ความร่วมมือระหว่างประเทศ โดยมีคณะกรรมการนโยบายการท่องเที่ยวแห่งชาติและกระทรวงการท่องเที่ยวและกีฬา เป็นหน่วยงานหลักในการกำหนดนโยบาย ประสานงาน กำกับติดตามและประเมินผลการดำเนินงาน ปรับปรุงกฎหมาย ข้อบังคับและมาตรฐานต่างๆ ที่เกี่ยวข้องกับการท่องเที่ยว และการบังคับใช้กฎหมายอย่างจริงจัง (คณะกรรมการนโยบาย การท่องเที่ยวแห่งชาติ, ๒๕๖๐)

๑๕) ยุทธศาสตร์การจัดการมลพิษ ๒๐ ปี และแผนจัดการมลพิษ พ.ศ. ๒๕๖๐-๒๕๖๔

ยุทธศาสตร์การจัดการมลพิษ ๒๐ ปี และแผนจัดการมลพิษ พ.ศ. ๒๕๖๐-๒๕๖๔ จัดทำขึ้นเพื่อกำหนดทิศทาง การจัดการมลพิษของประเทศไทยในระยะยาว และกำหนดแนวทางการดำเนินงานทุก ๕ ปี ซึ่งแนวทางการดำเนินงานภายใต้ ยุทธศาสตร์การจัดการมลพิษ ๒๐ ปี แบ่งออกเป็น ๔ ช่วงเวลา ได้แก่ ระยะที่ ๑ คือ ระยะ ๕ ปีแรก ระบบการบริหารจัดการ มลพิษมีการพัฒนาในระดับที่ดีขึ้น ระยะที่ ๒-๓ คือ ช่วงระยะ ๑๐-๑๕ ปี มีการผลิตและบริโภคสินค้าและบริการ ที่เป็นมิตรต่อสิ่งแวดล้อมเป็นพื้นฐานในวิถีการดำรงชีวิต และเป้าหมายระยะ ๑๐-๒๐ ปี การพัฒนาประเทศเป็นไปตามหลัก สังคมคาร์บอนต่ำ (Low Carbon Society) และไร้ของเสีย (Zero Waste) โดยในระยะที่ ๑ จะใช้แผนจัดการมลพิษ พ.ศ. ๒๕๖๐-๒๕๖๔ เป็นเครื่องมือการถ่ายทอดยุทธศาสตร์ ซึ่งประกอบด้วย ๓ ยุทธศาสตร์ที่สำคัญ คือ ยุทธศาสตร์ที่ ๑ การป้องกันและลดการเกิดมลพิษที่ต้นทาง ประกอบด้วย การผลิตภาคอุตสาหกรรมและการผลิตภาคเกษตรกรรมที่เป็นมิตร ต่อสิ่งแวดล้อม การท่องเที่ยวและธุรกิจบริการต่อเนื่องที่เป็นมิตรต่อสิ่งแวดล้อม การคมนาคมขนส่งและการใช้พลังงาน ที่เป็นมิตรต่อสิ่งแวดล้อม การส่งเสริมการบริโภคที่เป็นมิตรต่อสิ่งแวดล้อม ยุทธศาสตร์ที่ ๒ การเพิ่มประสิทธิภาพในการบำบัด กำจัดของเสีย และควบคุมมลพิษจากแหล่งกำเนิด ประกอบด้วย การจัดการขยะมูลฝอยชุมชน ของเสียอันตรายชุมชน และ มูลฝอยติดเชื้อ การจัดการกากอุตสาหกรรม การจัดการสารอันตรายในภาคเกษตรกรรมและอุตสาหกรรม การจัดการน้ำเสีย ชุมชน การตรวจสอบและควบคุมแหล่งกำเนิด การตรวจสอบและควบคุมยานพาหนะ การจัดการปัญหาหมอกควัน และ การจัดการมลพิษเชิงพื้นที่ และยุทธศาสตร์ที่ ๓ การพัฒนาระบบการบริหารจัดการมลพิษ ประกอบด้วย การบริหารจัดการ ในภาพรวม การใช้มาตรการทางเศรษฐศาสตร์และมาตรการทางสังคม การเพิ่มประสิทธิภาพด้านกฎหมายส่งเสริม การมีส่วนร่วมและเครือข่ายของภาคส่วนต่างๆ ในการจัดการมลพิษการดำเนินงานตามพันธกรณี และความร่วมมือระหว่าง ประเทศ (กรมควบคุมมลพิษ, ๒๕๖๐ก)

๑๖) แผนพัฒนาการเกษตรในช่วงแผนพัฒนาเศรษฐกิจและสังคมแห่งชาติ ฉบับที่ ๑๒ พ.ศ. ๒๕๖๐-๒๕๖๔

แผนพัฒนาการเกษตรในช่วงแผนพัฒนาเศรษฐกิจและสังคมแห่งชาติ ฉบับที่ ๑๒ พ.ศ. ๒๕๖๐-๒๕๖๔ เป็นส่วนหนึ่ง ของแผนยุทธศาสตร์เกษตรและสหกรณ์ ระยะ ๒๐ ปี พ.ศ. ๒๕๖๐-๒๕๗๙ ถือเป็นกรอบแนวทางสำคัญในการขับเคลื่อน การพัฒนาภาคการเกษตรในระยะ ๕ ปีแรก พ.ศ. ๒๕๖๐-๒๕๖๔ ประกอบด้วย ยุทธศาสตร์ที่ ๑ สร้างความเข้มแข็งให้กับ เกษตรกรและสถาบันเกษตรกร เพื่อให้เกษตรกรพึ่งพาตนเองได้ มีความมั่นคงและภาคภูมิใจในการประกอบอาชีพ เกษตรกรรม รวมทั้งพัฒนาศักยภาพของเกษตรกรและสถาบันเกษตรกรให้เป็นผู้ประกอบธุรกิจเกษตร บนพื้นฐาน หลักปรัชญาของเศรษฐกิจพอเพียง ยุทธศาสตร์ที่ ๒ เพิ่มประสิทธิภาพการบริหารจัดการสินค้าเกษตรตลอดโซ่อุปทาน

เพื่อลดต้นทุนการผลิตและสร้างโอกาสในการแข่งขันของสินค้าเกษตร ใช้การตลาดนำการผลิตด้วยการส่งเสริมการผลิตสินค้า เกษตรในรูปแบบแปลงใหญ่ มีการบริหารจัดการร่วมกันระหว่างภาครัฐ เกษตรกร และภาคเอกชน เพื่อให้สินค้าเกษตร ได้มาตรฐานรองรับความต้องการของตลาด ยุทธศาสตร์ที่ ๓ เพิ่มความสามารถในการแข่งขันภาคการเกษตรด้วยเทคโนโลยี และนวัตกรรม เพื่อพัฒนาการเกษตรของประเทศให้มีศักยภาพ ก้าวทันต่อการเปลี่ยนแปลงของโลก โดยส่งเสริมและ สนับสนุนการวิจัย เทคโนโลยีและนวัตกรรมด้านการเกษตรอย่างต่อเนื่อง ยุทธศาสตร์ที่ ๔ การบริหารจัดการทรัพยากร การเกษตรและสิ่งแวดล้อมอย่างสมดุลและยั่งยืน เป็นประเด็นสำคัญของการพัฒนาภาคเกษตรบนพื้นฐานการบริหารจัดการ ทรัพยากรการเกษตรที่มีอยู่อย่างจำกัด โดยเน้นการฟื้นฟูและอนุรักษ์ทรัพยากรการเกษตรให้คงความหลากหลายทางชีวภาพ สนับสนุนกิจกรรมเกษตรเชิงอนุรักษ์เพื่อคงความสมดุลของทรัพยากรธรรมชาติ และยุทธศาสตร์ที่ ๕ พัฒนาระบบบริหาร จัดการภาครัฐ เป็นการปรับกระบวนการทำงานภายในกระทรวงเกษตรและสหกรณ์ เพื่อเพิ่มประสิทธิภาพการปฏิบัติงาน พัฒนาบุคลากรภาครัฐ และกระบวนการทำงานอย่างต่อเนื่อง ให้เป็นองค์กรที่มีความโปร่งใส ตรวจสอบได้ตามหลัก ธรรมาภิบาล (สำนักงานเศรษฐกิจการเกษตร, ๒๕๕๙)

๑๗) ยุทธศาสตร์การพัฒนาอุตสาหกรรมไทย ๔.๐ ระยะ ๒๐ ปี พ.ศ. ๒๕๖๐-๒๕๗๙

ยุทธศาสตร์การพัฒนาอุตสาหกรรมไทย ๔.๐ ระยะ ๒๐ ปี พ.ศ. ๒๕๖๐-๒๕๗๙ เป็นกรอบแนวทางในการ ขับเคลื่อนการพัฒนาภาคอุตสาหกรรมไทย ให้มีอัตราการเติบโตตามเป้าหมายของยุทธศาสตร์ชาติ ประกอบด้วย ยุทธศาสตร์ ที่ ๑ ปฏิรูปภาคอุตสาหกรรมไทยสู่อุตสาหกรรมที่ขับเคลื่อนด้วยปัญญา เป็นการดำเนินการเพื่อเปลี่ยนผ่านโครงสร้าง อุตสาหกรรมเดิมของไทยที่เน้นด้านประสิทธิภาพการผลิตไปสู่อุตสาหกรรมที่มีการใช้เทคโนโลยีและนวัตกรรมเพิ่มมากขึ้น โดยส่งเสริมให้อุตสาหกรรมมีขีดความสามารถในการแข่งขันสูงขึ้นด้วยการยกระดับผลิตภัณฑ์มาตรฐานในการผลิตและ การสร้างนวัตกรรมใหม่ๆ โดยใช้เทคโนโลยีดิจิทัลเป็นเครื่องมือที่สำคัญ ยุทธศาสตร์ที่ ๒ ปฏิรูปนิเวศอุตสาหกรรมรองรับ อุตสาหกรรมที่ขับเคลื่อนด้วยปัญญาเป็นการวางรากฐานด้านปัจจัยพื้นฐาน ให้พร้อมขับเคลื่อนและรองรับการพัฒนานิเวศ อุตสาหกรรม และยุทธศาสตร์ที่ ๓ เชื่อมโยงอุตสาหกรรมไทยกับเศรษฐกิจโลก มุ่งเน้นให้เกิดการพัฒนาบริษัทข้ามชาติ สัญชาติไทย โดยใช้ความเชี่ยวชาญในการผลิตสินค้าและนำเสนอบริการในคลัสเตอร์อุตสาหกรรมเป้าหมายซึ่งมีศักยภาพสูง เพื่อสร้างขีดความสามารถในการแข่งขันบนเวทีโลก (กระทรวงอุตสาหกรรม, ๒๕๕๙)

പ്രെ) แผนขับเคลื่อนการผลิตและการบริโภคที่ยั่งยืน พ.ศ. ๒๕๖๐-๒๕๗๙

แผนขับเคลื่อนการผลิตและการบริโภคที่ยั่งยืน พ.ศ. ๒๕๖๐-๒๕๗๙ เป็นแผนการส่งเสริมการผลิตและบริโภค ที่ยั่งยืนของประเทศไทย จัดทำขึ้นภายใต้ Thailand-EU Policy Dialogues Support Facility (PDSF) ควบคู่กับการ ให้ความสำคัญกับนโยบายและแผนยุทธศาสตร์ระดับประเทศและรายสาขา และสอดคล้องกับเป้าหมายการพัฒนาที่ยั่งยืน (Sustainable Development Goals: SDGs) เป้าหมายที่ ๑๒ สร้างหลักประกันให้มีรูปแบบการผลิตและการบริโภคที่ยั่งยืน ประกอบด้วย ๓ ยุทธศาสตร์หลัก ได้แก่ ยุทธศาสตร์ที่ ๑ การยกระดับสังคมไทยสู่การผลิตที่ยั่งยืน ยุทธศาสตร์ที่ ๒ การยกระดับสังคมไทยสู่การใช้ปัจจัยสนับสนุนการพัฒนา ที่ยั่งยืน โดยแบ่งการดำเนินงานเป็น ๒ ส่วน คือ ๑) ภาคการผลิต ประกอบด้วย ภาคอุตสาหกรรมการผลิต ภาคเกษตรกรรม



และอาหาร และภาคอุตสาหกรรมบริการ (รวมทั้งการท่องเที่ยว) และ ๒) ภาคการบริโภค ประกอบด้วย ภาคการจัดซื้อจัดจ้าง สินค้าและบริการที่เป็นมิตรกับสิ่งแวดล้อมของภาครัฐและฉลากสิ่งแวดล้อม ภาคเมืองและองค์กรปกครองส่วนท้องถิ่น และ ภาคการสร้างความตระหนักและการศึกษา โดยในแต่ละสาขาจะมีการกำหนดมาตรการสำคัญในการขับเคลื่อน เป้าหมาย และตัวชี้วัด โดยสำนักงานนโยบายและแผนทรัพยากรธรรมชาติและสิ่งแวดล้อมจะทบทวนผลการดำเนินงานตามแผน ขับเคลื่อน ทุก ๓ ปี (สำนักงานนโยบายและแผนทรัพยากรธรรมชาติและสิ่งแวดล้อม, ๒๕๖๐ค)

๑๙) แผนส่งเสริมการจัดซื้อจัดจ้างสินค้าและบริการที่เป็นมิตรกับสิ่งแวดล้อม ระยะที่ ๓ พ.ศ. ๒๕๖๐-๒๕๖๔

แผนส่งเสริมการจัดซื้อจัดจ้างสินค้าและบริการที่เป็นมิตรกับสิ่งแวดล้อม ระยะที่ ๓ พ.ศ. ๒๕๖๐-๒๕๖๔ เป็นการดำเนินงานที่สอดคล้องกับแผนพัฒนาเศรษฐกิจและสังคมแห่งชาติ ฉบับที่ ๑๒ พ.ศ. ๒๕๖๐-๒๕๖๔ แผนจัดการ คุณภาพสิ่งแวดล้อม พ.ศ. ๒๕๖๐-๒๕๖๔ ยุทธศาสตร์การจัดการมลพิษ ๒๐ ปี และแผนจัดการมลพิษ พ.ศ. ๒๕๖๐-๒๕๖๔ โดยยังคงมุ่งเน้นการเพิ่มปริมาณ/มูลค่าของสินค้าและบริการที่เป็นมิตรกับสิ่งแวดล้อมของหน่วยงานภาครัฐ ทั้งส่วนกลาง และส่วนภูมิภาค องค์กรปกครองส่วนท้องถิ่น รัฐวิสาหกิจ มหาวิทยาลัย หน่วยงานในกำกับของรัฐ และองค์การมหาชน ที่เป็นกลุ่มเป้าหมายเดิม ในขณะเดียวกันจะขยายไปสู่ภาคเอกชนและประชาชน เพื่อส่งเสริมให้เกิดการปรับเปลี่ยนพฤติกรรม การผลิตและการบริโภคสินค้าและบริการที่เป็นมิตรกับสิ่งแวดล้อมให้กว้างขวางขึ้น และเป็นกลไกสำคัญในการขับเคลื่อน ไปสู่กระบวนการผลิตและการบริโภคที่ยั่งยืนในทุกภาคส่วนต่อไป (กรมควบคุมมลพิษ, ๒๕๖๐ข)

๒๐) แผนแม่บทการบริหารจัดการมูลฝอยของประเทศ พ.ศ. ๒๕๕๙-๒๕๖๔

แผนแม่บทการบริหารจัดการมูลฝอยของประเทศ พ.ศ. ๒๕๕๙-๒๕๖๔ เป็นกรอบและทิศทางการดำเนินการ แก้ไขปัญหาการจัดการขยะมูลฝอยและของเสียอันตรายของประเทศ เพื่อให้มีแนวทางการบริหารจัดการขยะมูลฝอยและ ของเสียอันตรายในภาพรวม และบูรณาการการดำเนินงานร่วมกันของหน่วยงานภาครัฐ ภาคเอกชน และภาคประชาชน รวมทั้งจังหวัด องค์กรปกครองส่วนท้องถิ่น ให้สามารถจัดทำแผนปฏิบัติการจัดการขยะมูลฝอยของจังหวัดให้สอดคล้องกับ สภาพปัญหาและสามารถดำเนินการจัดการขยะมูลฝอยได้อย่างมีประสิทธิภาพ โดยมี ๓ มาตรการในการจัดการขยะมูลฝอย และของเสียอันตรายครอบคลุมการจัดการตั้งแต่ต้นทาง กลางทาง และปลายทาง ประกอบด้วย (๑) มาตรการลดการเกิด ขยะมูลฝอยและของเสียอันตรายที่แหล่งกำเนิด สนับสนุนและขยายผลให้มีการจัดการขยะมูลฝอยตั้งแต่บ้านเรือน สถานศึกษา สถานประกอบการ รวมทั้งสถานบริการต่างๆ ทั้งในชุมชนและสถานที่ท่องเที่ยว เพื่อลดปริมาณการเกิด ขยะมูลฝอยและของเสียอันตราย สนับสนุนการเลือกใช้สินค้าและบริการที่เป็นมิตรกับสิ่งแวดล้อม และส่งเสริม ให้เกิดกลไกการคัดแยกและนำขยะมูลฝอยและของเสียอันตรายกลับมาใช้ประโยชน์ใหม่ให้มากที่สุด (๒) มาตรการ เพิ่มศักยภาพการจัดการขยะมูลฝอยและของเสียอันตราย องค์กรปกครองส่วนท้องถิ่นและจังหวัดดำเนินการเก็บรวบรวม ขนส่ง และกำจัดขยะมูลฝอยและของเสียอันตรายที่เกิดขึ้นในพื้นที่รับผิดชอบของตนเอง จัดให้มีศูนย์กำจัดขยะมูลฝอยรวม (Cluster) โดยใช้เทคโนโลยีแบบผสมผสานอย่างเหมาะสม และ (๓) มาตรการส่งเสริมการบริหารจัดการขยะมูลฝอยและ ของเสียอันตราย โดยสร้างจิตสำนึกให้กับประชาชน ตั้งแต่ระดับเยาวชนเข้ามามีส่วนร่วมในการจัดการขยะมูลฝอย และของเสียอันตราย ตั้งแต่การลดการเกิดขยะมูลฝอยจากบ้านเรือน สถานศึกษา สถานประกอบการ รวมทั้งสถานบริการ ต่างๆ (กรมควบคุมมลพิษ, ๒๕๕๙)

ทั้งนี้ นโยบาย แผน และยุทธศาสตร์ข้างต้น ส่วนใหญ่มีความสอดคล้องกับยุทธศาสตร์ชาติ ๒๐ ปี (พ.ศ. ๒๕๖๑-๒๕๘๐) ในยุทธศาสตร์ชาติด้านการสร้างการเติบโตบนคุณภาพชีวิตที่เป็นมิตรกับสิ่งแวดล้อม ซึ่งประกอบด้วย ๖ ประเด็นยุทธศาสตร์ ในการขับเคลื่อน ได้แก่ (๑) สร้างการเติบโตอย่างยั่งยืนบนสังคมเศรษฐกิจสีเขียว (๒) สร้างการเติบโต อย่างยั่งยืนบนสังคมเศรษฐกิจภาคทะเล (๓) สร้างการเติบโตอย่างยั่งยืนบนสังคมที่เป็นมิตรต่อสภาพภูมิอากาศ (๔) พัฒนา พื้นที่เมือง ชนบท เกษตรกรรม และอุตสาหกรรมเชิงนิเวศ มุ่งเน้นความเป็นเมืองที่เติบโตอย่างต่อเนื่อง (๕) พัฒนาความมั่นคงน้ำ พลังงาน และเกษตรที่เป็นมิตรต่อสิ่งแวดล้อม และ (๖) ยกระดับกระบวนทัศน์เพื่อกำหนดอนาคตประเทศ

๑.๒.๒ มาตรการและกลไกที่สำคัญในการจัดการทรัพยากรธรรมชาติและสิ่งแวดล้อม

๑) ด้านกฎหมาย

๑.๑) รัฐธรรมนูญแห่งราชอาณาจักรไทย พุทธศักราช ๒๕๖o

รัฐธรรมนูญแห่งราชอาณาจักรไทย กำหนดให้รัฐมีหน้าที่ในการจัดการ บำรุงรักษา และการใช้ประโยชน์ ทรัพยากรธรรมชาติและสิ่งแวดล้อมอย่างสมดุลและยั่งยืน มาตั้งแต่รัฐธรรมนูญแห่งราชอาณาจักรไทย พุทธศักราช ๒๕๕๐ โดยรัฐธรรมนูญแห่งราชอาณาจักรไทย พุทธศักราช ๒๕๖๐ ยังคงให้ความสำคัญกับการจัดการสิ่งแวดล้อมและ ทรัพยากรธรรมชาติ และมีการกำหนดในมาตราต่างๆ ดังนี้

มาตรา ๕๗ รัฐต้องอนุรักษ์ คุ้มครอง บำรุงรักษา ฟื้นฟู บริหารจัดการ และใช้หรือจัดให้มีการใช้ประโยชน์จาก ทรัพยากรธรรมชาติ สิ่งแวดล้อม และความหลากหลายทางชีวภาพ ให้เกิดประโยชน์อย่างสมดุลและยั่งยืน โดยต้อง ให้ประชาชนและชุมชนในท้องถิ่นที่เกี่ยวข้องมีส่วนร่วมดำเนินการและได้รับประโยชน์จากการดำเนินการดังกล่าวตามที่ กฎหมายบัญญัติ

มาตรา ๕๘ การดำเนินการใดของรัฐหรือที่รัฐจะอนุญาตให้ผู้ใดดำเนินการ ถ้าการนั้นอาจมีผลกระทบต่อ ทรัพยากรธรรมชาติ คุณภาพสิ่งแวดล้อม สุขภาพ อนามัย คุณภาพชีวิต หรือส่วนได้เสียสำคัญอื่นใดของประชาชน หรือชุมชนหรือสิ่งแวดล้อมอย่างรุนแรง รัฐต้องดำเนินการให้มีการศึกษาและประเมินผลกระทบต่อคุณภาพสิ่งแวดล้อม และสุขภาพของประชาชนหรือชุมชน และจัดให้มีการรับฟังความคิดเห็นของผู้มีส่วนได้เสียและประชาชนและชุมชน ที่เกี่ยวข้องก่อน เพื่อนำมาประกอบการพิจารณาดำเนินการหรืออนุญาตตามที่กฎหมายบัญญัติ บุคคลและชุมชนย่อมมีสิทธิ ได้รับข้อมูล คำชี้แจง และเหตุผลจากหน่วยงานของรัฐก่อนการดำเนินการหรืออนุญาตตามวรรคหนึ่งในการดำเนินการ หรืออนุญาตตามวรรคหนึ่ง รัฐต้องระมัดระวังให้เกิดผลกระทบต่อประชาชน ชุมชน สิ่งแวดล้อม และความหลากหลาย ทางชีวภาพน้อยที่สุด และต้องดำเนินการให้มีการเยียวยาความเดือดร้อนหรือเสียหายให้แก่ประชาชนหรือชุมชนที่ได้รับ ผลกระทบอย่างเป็นธรรมและโดยไม่ชักช้า

มาตรา ๗๒ รัฐพึงดำเนินการเกี่ยวกับที่ดิน ทรัพยากรน้ำ และพลังงาน ดังต่อไปนี้ (๑) วางแผนการใช้ที่ดิน ของประเทศให้เหมาะสมกับสภาพของพื้นที่และศักยภาพของที่ดินตามหลักการพัฒนาอย่างยั่งยืน (๒) จัดให้มีการวางผังเมือง ทุกระดับและบังคับการให้เป็นไปตามผังเมืองอย่างมีประสิทธิภาพ รวมตลอดทั้งพัฒนาเมืองให้มีความเจริญโดยสอดคล้องกับ ความต้องการของประชาชนในพื้นที่ (๓) จัดให้มีมาตรการกระจายการถือครองที่ดิน เพื่อให้ประชาชนสามารถมีที่ทำกิน ได้อย่างทั่วถึงและเป็นธรรม (๔) จัดให้มีทรัพยากรน้ำที่มีคุณภาพและเพียงพอต่อการอุปโภคบริโภคของประชาชน รวมทั้ง การประกอบเกษตรกรรม อุตสาหกรรม และการอื่น และ (๕) ส่งเสริมการอนุรักษ์พลังงานและการใช้พลังงานอย่างคุ้มค่า รวมทั้งพัฒนาและสนับสนุนให้มีการผลิตและการใช้พลังงานทางเลือก เพื่อเสริมสร้างความมั่นคงด้านพลังงานอย่างยั่งยืน

เห็นได้ว่า รัฐธรรมนูญแห่งราชอาณาจักรไทยให้ความสำคัญกับทุกภาคส่วนทั้งหน่วยงานภาครัฐ และภาค ประชาชนซึ่งเป็นกลไกสำคัญในการบริหารจัดการทรัพยากรธรรมชาติและสิ่งแวดล้อม ซึ่งทุกภาคส่วนจำเป็นต้องร่วมมือ ดำเนินการร่วมกัน โดยหน่วยงานภาครัฐมีบทบาทด้านการควบคุม กำกับ ดูแลกิจกรรมที่จะก่อให้เกิดผลกระทบต่อประชาชน หรือสิ่งแวดล้อมให้น้อยที่สุด รวมถึงการเผยแพร่ข้อมูลข่าวสารเพื่อให้ประชาชนทราบเพื่อการเตรียมการรับมือกับผลกระทบ ที่จะเกิดขึ้น (สำนักงานเลขาธิการวุฒิสภา, ๒๕๖๐)

๑.๒) พระราชบัญญัติส่งเสริมและรักษาคุณภาพสิ่งแวดล้อมแห่งชาติ (ฉบับที่ ๒) พ.ศ. ๒๕๖๑

พระราชบัญญัติส่งเสริมและรักษาคุณภาพสิ่งแวดล้อมแห่งชาติ (ฉบับที่ ๒) พ.ศ. ๒๕๖๑ เป็นพระราชบัญญัติ ที่มีการปรับปรุงจากพระราชบัญญัติส่งเสริมและรักษาคุณภาพสิ่งแวดล้อมแห่งชาติ พ.ศ. ๒๕๓๕ เนื่องจากหลักเกณฑ์




การปฏิบัติที่ได้ใช้บังคับเป็นเวลานานแล้วและไม่สอดคล้องกับสภาวการณ์ที่เปลี่ยนแปลงไป สมควรปรับปรุงบทบัญญัติ ้ เกี่ยวกับการจัดทำรายงานการวิเคราะห์ผลกระทบสิ่งแวดล้อมและระบบการวิเคราะห์ผลกระทบสิ่งแวดล้อม ให้สอดคล้อง กับบทบัญญัติของรัฐธรรมนูญแห่งราชอาณาจักรไทย และเพื่อให้มีมาตรฐานอันเป็นที่ยอมรับและได้รับความเชื่อมั่นจาก ทุกภาคส่วนในการดำรงไว้ซึ่งการรักษาคุณภาพสิ่งแวดล้อมและทรัพยากรธรรมชาติควบคู่ไปกับการพัฒนาประเทศ อย่างสมดุล โดยให้ความสำคัญกับการมีส่วนร่วมของประชาชนและชุมชนให้ชัดเจนขึ้น ปรับปรุงขั้นตอนการพิจารณารายงาน การประเมินผลกระทบสิ่งแวดล้อมให้รวดเร็วขึ้น โดยกำหนดระยะเวลาในการแก้ไขรายงานการประเมินผลกระทบสิ่งแวดล้อม ภายใน ๑๘๐ วัน กำหนดระยะเวลาในการนำรายงานการประเมินผลกระทบสิ่งแวดล้อมไปยื่นขออนุมัติ/อนุญาต ภายใน ๕ ปี รวมถึงให้สำนักงานนโยบายและแผนทรัพยากรธรรมชาติและสิ่งแวดล้อม โดยความเห็นชอบของคณะกรรมการสิ่งแวดล้อม แห่งชาติ สามารถมอบหมายให้หน่วยงานของรัฐแห่งอื่นปฏิบัติหน้าที่แทนได้ ทั้งนี้ มีบทลงโทษที่ชัดเจนกรณีก่อสร้างหรือ ดำเนินการก่อนรายงานการประเมินผลกระทบสิ่งแวดล้อมจะได้รับความเห็นชอบ โดยปรับไม่เกิน ๑ ล้านบาท และปรับไม่เกิน วันละ ๑ แสนบาท หากยังไม่หยุดการกระทำ กรณีที่เป็นการก่อสร้างหรือดำเนินการในโครงการหรือกิจการหรือ การดำเนินการใดที่อาจมีผลกระทบต่อทรัพยากรธรรมชาติ คุณภาพสิ่งแวดล้อม สุขภาพอนามัย คุณภาพชีวิต หรือส่วนได้เสีย สำคัญอื่นใดของประชาชนหรือชุมชนหรือสิ่งแวดล้อมอย่างรุนแรงปรับเพิ่มอีกกึ่งหนึ่ง นอกจากนี้ ในกรณีที่มีการประเมิน สิ่งแวดล้อมระดับยุทธศาสตร์ตามระเบียบหรือกฎหมายอื่นใดไว้แล้ว การประเมินผลกระทบสิ่งแวดล้อมให้คำนึงถึง ผลการประเมินสิ่งแวดล้อมระดับยุทธศาสตร์ดังกล่าว (พระราชบัญญัติส่งเสริมและรักษาคุณภาพสิ่งแวดล้อมแห่งชาติ (ฉบับที่ ๒), ๒๕๖๑)

๑.๓) พระราชกำหนดการประมง (ฉบับที่ ๒) พ.ศ. ๒๕๖๐

พระราชกำหนดการประมง (ฉบับที่ ๒) พ.ศ. ๒๕๖๐ เป็นพระราชกำหนดที่มีการปรับปรุงจากพระราชกำหนด การประมง พ.ศ. ๒๕๕๘ ซึ่งมีบทบัญญัติบางประการไม่สอดคล้องกับสภาพการทำการประมงพื้นบ้านและประมงพาณิชย์ การกำหนดหลักเกณฑ์ในการควบคุมและเฝ้าระวังการทำการประมงและการขนถ่ายสัตว์น้ำ การนำเข้าสัตว์น้ำ และการ แจ้งข้อมูลการเข้าเทียบท่าของเรือประมงที่มิใช่เรือประมงไทยยังไม่เพียงพอในการป้องกันมิให้มีการทำการประมงโดยไม่ชอบ ด้วยกฎหมาย ประกอบกับมาตรการอนุรักษ์และบริหารจัดการการดำเนินการกับเรือประมง เครื่องมือทำการประมงและ สัตว์น้ำหรือผลิตภัณฑ์สัตว์น้ำ หรือได้มาจากการทำการประมงโดยไม่ชอบด้วยกฎหมาย และมาตรการในการคุ้มครองแรงงาน ในภาคการประมงยังไม่เหมาะสม สมควรปรับปรุงบทบัญญัติดังกล่าว ซึ่งมีผลเป็นการจำกัดสิทธิและเสรีภาพของบุคคล เพื่อประโยชน์ในการอนุรักษ์และบริหารจัดการทรัพยากรสัตว์น้ำให้อยู่ในภาวะที่เหมาะสมและสามารถทำการประมง ได้อย่างยั่งยืน รวมทั้งได้กำหนดให้มีคณะกรรมการมาตรการทางปกครอง ซึ่งประกอบด้วยเจ้าหน้าที่จากหน่วยงานที่เกี่ยวข้อง เนื่องจากความผิดตามที่กำหนดไว้มีความเกี่ยวข้องกับกฎหมายหลายฉบับ ทั้งนี้ เพื่อให้การพิจารณาและการบังคับใช้ มาตรการทางปกครองเป็นไปด้วยความรอบคอบ รวดเร็ว และมีประสิทธิภาพ และสมควรกำหนดหลักเกณฑ์ในการคุ้มครอง การปฏิบัติงานของเจ้าหน้าที่และปรับปรุงบทกำหนดโทษให้มีความเหมาะสมยิ่งขึ้น โดยมีความจำเป็นต้องใช้โทษปรับ ทางอาญาในการป้องกันระงับ และยับยั้งการกระทำความผิด เนื่องจากเป็นความผิดร้ายแรงที่มีผลกระทบต่อความมั่นคง ทางทรัพยากรสัตว์น้ำและการปฏิบัติตามพันธกรณีระหว่างประเทศ ซึ่งการดำเนินการดังกล่าวเป็นกรณีฉุกเฉินที่มีความจำเป็น เร่งด่วน อันมิอาจหลีกเลี่ยงได้ที่จะรักษาความมั่นคงในทางเศรษฐกิจของประเทศ (พระราชกำหนดการประมง (ฉบับที่ ๒), ๒๕๖๐)

๑.๔) พระราชบัญญัติแร่ พ.ศ. ๒๕๖๐

พระราชบัญญัติแร่ พ.ศ. ๒๕๖๐ เป็นพระราชบัญญัติที่มีการปรับปรุง เนื่องจากพระราชบัญญัติพิกัดอัตรา ค่าภาคหลวงแร่ พ.ศ. ๒๕๐๙ และพระราชบัญญัติแร่ พ.ศ. ๒๕๑๐ ซึ่งใช้บังคับมาเป็นเวลานาน ทำให้บทบัญญัติบางประการ ไม่เหมาะสมกับสถานการณ์ในปัจจุบัน สมควรปรับปรุงโดยนำหลักการของกฎหมายทั้งสองฉบับมาบัญญัติไว้ในกฎหมาย ฉบับเดียวกัน เพื่อให้การอนุญาตและการจัดเก็บค่าภาคหลวงแร่เป็นไปอย่างมีระบบ โดยกำหนดนโยบายในการบริหารจัดการแร่ เพื่อให้เกิดดุลยภาพในการพัฒนาเศรษฐกิจ สังคม การรักษาสิ่งแวดล้อม และสุขภาพของประชาชน กำหนดหลักเกณฑ์ การอนุญาต และการกำกับดูแลการทำเหมืองให้เหมาะสมกับประเภทและขนาดของการทำเหมือง ส่งเสริมให้องค์กรปกครอง ส่วนท้องถิ่นและชุมชนมีส่วนร่วมในการบริหารจัดการแร่ กำหนดหลักเกณฑ์ในการจัดสรรผลประโยชน์จากทรัพยากรแร่ให้แก่ องค์กรปกครองส่วนท้องถิ่นและชุมชน อันเป็นที่ตั้งของพื้นที่ทำเหมืองและพื้นที่ซึ่งได้รับผลกระทบจากการทำเหมือง และ กำหนดให้มีการจ่ายเงินค่าทดแทนแก่ผู้มีกรรมสิทธิ์หรือสิทธิครอบครองในที่ดินอันเป็นที่ตั้งของการทำเหมืองใต้ดิน ตลอดจนกำหนดหลักเกณฑ์และวิธีการในการจัดเก็บค่าภาคหลวงแร่ (พระราชบัญญัติแร่, ๒๕๖๐)



๑.๕) พระราชบัญญัติรักษาความสะอาดและความเป็นระเบียบเรียบร้อยของบ้านเมือง (ฉบับที่ ๒) พ.ศ. ๒๕๖๐

พระราชบัญญัติรักษาความสะอาดและความเป็นระเบียบเรียบร้อยของบ้านเมือง (ฉบับที่ ๒) พ.ศ. ๒๕๖๐ เป็น พระราชบัญญัติที่มีการปรับปรุงเพื่อให้การบริหารจัดการสิ่งปฏิกูลและมูลฝอยเป็นไปอย่างมีประสิทธิภาพและเกิดประโยชน์ ้สูงสุด เนื่องจากปัจจุบันการบริหารจัดการสิ่งปฏิกูลและมูลฝอยมีบัญญัติไว้ในกฎหมายหลายฉบับ และมีหน่วยงาน ที่รับผิดชอบหลายหน่วยงาน ทำให้ขาดการบูรณาการร่วมกัน โดยเฉพาะการกำหนดมาตรฐานเกี่ยวกับการเก็บ ขน และกำจัด สิ่งปฏิกูลและมูลฝอยแต่ละประเภท อีกทั้งอัตราค่าธรรมเนียมในการให้บริการจัดการสิ่งปฏิกูลและมูลฝอยที่ราชการส่วนท้องถิ่น จัดเก็บยังไม่สอดคล้องกับค่าใช้จ่ายจริง จึงสมควรกำหนดให้ราชการส่วนท้องถิ่นมีหน้าที่และอำนาจในการเก็บ ขน และกำจัด สิ่งปฏิกูลและมูลฝอย กำหนดหลักเกณฑ์และวิธีการในการคัดแยก เก็บ ขน และกำจัดสิ่งปฏิกูลและมูลฝอย และกำหนดอัตรา ค่าธรรมเนียมการให้บริการ รวมทั้งกำหนดให้ราชการส่วนท้องถิ่นมีอำนาจนำสิ่งปฏิกูลและมูลฝอยที่จัดเก็บได้ไปใช้ประโยชน์ หรือหาประโยชน์ได้ โดยมีสาระสำคัญ ได้แก่ มาตรา ๕ ให้การออกกฎกระทรวงกำหนดอัตราค่าธรรมเนียม และยกเว้น ค่าธรรมเนียมเกี่ยวกับการจัดการสิ่งปฏิกูลและมูลฝอยให้เป็นอำนาจของรัฐมนตรีว่าการกระทรวงมหาดไทย ซึ่งการออก กฎกระทรวงกำหนดอัตราค่าธรรมเนียมเกี่ยวกับการจัดการสิ่งปฏิกูลและมูลฝอยจะกำหนดอัตราค่าธรรมเนียมให้แตกต่างกัน โดยคำนึงถึงปริมาณสิ่งปฏิกูลและมูลฝอย ระยะเวลาการจัดเก็บ ลักษณะการเก็บ ขน และกำจัดสิ่งปฏิกูลและมูลฝอย รวมทั้ง ต้นทุนและความคุ้มค่าในการเก็บ ขน และกำจัดสิ่งปฏิกูลและมูลฝอยก็ได้ มาตรา ๓๔/๑ การเก็บ ขน และกำจัดสิ่งปฏิกูล และมูลฝอย ในเขตพื้นที่ของราชการส่วนท้องถิ่นใด ให้เป็นหน้าที่และอำนาจของราชการส่วนท้องถิ่นนั้น แต่ไม่รวมถึงองค์การ บริหารส่วนจังหวัด ในการดำเนินการตามวรรคหนึ่ง ราชการส่วนท้องถิ่นจะมอบหมายให้หน่วยงานของรัฐ หรือราชการ ส่วนท้องถิ่นอื่น รวมทั้งองค์การบริหารส่วนจังหวัด หรือเอกชนเป็นผู้ดำเนินการหรือทำร่วมกับราชการส่วนท้องถิ่นก็ได้ และมาตรา ๓๔/๒ ผู้ใดประสงค์จะดำเนินกิจการรับทำการเก็บ ขน กำจัด หรือหาประโยชน์จากการจัดการสิ่งปฏิกูล และมูลฝอย โดยทำเป็นธุรกิจหรือโดยได้รับประโยชน์ตอบแทนด้วยการคิดค่าบริการ ต้องได้รับใบอนุญาตจากเจ้าพนักงาน ท้องถิ่น โดยให้เป็นไปตามหลักเกณฑ์และวิธีการที่กำหนดในข้อกำหนดของท้องถิ่น (พระราชบัญญัติรักษาความสะอาด และความเป็นระเบียบเรียบร้อยของบ้านเมือง (ฉบับที่ ๒), ๒๕๖๐)

ทั้งนี้ ภายหลังจากการที่มีการออกกฎหมายและมีผลบังคับใช้ หน่วยงานที่เกี่ยวข้องได้มีการดำเนินงานต่างๆ อาทิ การออกกฎหมายลำดับรอง ได้แก่ การออกประกาศกระทรวงอุตสาหกรรม กำหนดแบบอาชญาบัติ แบบใบอนุญาต และแบบอื่นๆ รวมทั้งกำหนดแบบประจำตัวพนักงานเจ้าหน้าที่ การออกประกาศกรมอุตสาหกรรมพื้นฐานและการเหมืองแร่ กำหนดหลักเกณฑ์ วิธีการ และเงื่อนไขการรังวัดกำหนดเขตคำขอ และการออกระเบียบกระทรวงอุตสาหกรรม ว่าด้วยการ เปรียบเทียบในคดีความผิด ภายใต้พระราชบัญญัติแร่ พ.ศ. ๒๕๖๐ รวมทั้งการดำเนินงานของคณะกรรมการนโยบายบริหาร จัดการแร่แห่งชาติ ในการออกประกาศ เรื่อง การมีส่วนร่วมของประชาชนในการจัดทำแผนแม่บทการบริหารจัดการแร่ ตลอดจนการออกประกาศกระทรวงมหาดไทย เกี่ยวกับการจัดการขยะมูลฝอย ภายใต้พระราชบัญญัติรักษาความสะอาดและ ความเป็นระเบียบเรียบร้อยของบ้านเมือง (ฉบัที่ ๒) พ.ศ. ๒๕๖๐ นอกจากนี้ ยังมีกฎหมายลำดับรองที่อยู่ระหว่างดำเนินการได้แก่ ร่างประกาศคณะกรรมการสิ่งแวดล้อมแห่งชาติ เรื่อง หลักเกณฑ์และวิธีการในการมอบหมายหน่วยงานของรัฐแห่งอื่น ปฏิบัติหน้าที่แทนสำนักงานนโยบายและแผนทรัพยากรธรรมชาติและสิ่งแวดล้อม เกี่ยวกับการดำเนินการพิจารณารายงาน การประเมินผลกระทบสิ่งแวดล้อม และการรายงานผลการปฏิบัติงานต่อคณะกรรมการสิ่งแวดล้อมแห่งชาติ เรื่อง หลักเกณฑ์ และวิธีการในการแต่งตั้งคณะกรรมการผู้งำนาญการพิจารณารายงาน การประเมินผลกระทบสิ่งแวดล้อม ร่างประกาศกระทรวงทรัพยากรธรรมชาติและสิ่งแวดล้อม เรื่อง กำหนดโครงการกิจการ หรือการดำเนินการ ซึ่งต้องจัดทำรายงานการประเมินผลกระทบสิ่งแวดล้อม เรื่อง กำหนดโครงการกิจการ หรือการกิจากรประเมินผลกระทบสิ่งแวดล้อม ร่างประกาศกระทรวงทรัพยากรธรรมชาติและสิ่งแวดล้อม เรื่อง กำหนดโครงการ หรือการประเมินผลกระทบสิ่งแวดล้อม ร่างประกาศกระทรวงทรัพยากรธรรมชาติและสิ่งแวดล้อม เรื่อง กำหนดโครงการ หรือการการประเมินผลกระทบสิ่งแวดล้อม เรื่อง กำหนดโครงการ

กิจการหรือการดำเนินการ ที่อาจมีผลกระทบต่อทรัพยากรธรรมชาติ คุณภาพสิ่งแวดล้อม สุขภาพอนามัย คุณภาพชีวิต ของประชาชนในชุมชนอย่างรุนแรง ซึ่งต้องจัดทำรายงานการประเมินผลกระทบสิ่งแวดล้อม และหลักเกณฑ์ วิธีการ และเงื่อนไขในการจัดทำรายงานการประเมินผลกระทบสิ่งแวดล้อม และร่างประกาศกระทรวงทรัพยากรธรรมชาติ และสิ่งแวดล้อม เรื่อง หลักเกณฑ์ และวิธีจัดทำรายงานผลการปฏิบัติตามมาตรการที่กำหนดไว้ในรายงานการประเมิน ผลกระทบสิ่งแวดล้อม ซึ่งผู้ดำเนินการหรือผู้ขออนุญาตจะต้องจัดทำเมื่อได้รับอนุญาตให้ดำเนินโครงการหรือกิจการแล้ว ภายใต้พระราชบัญญัติส่งเสริมและรักษาคุณภาพสิ่งแวดล้อมแห่งชาติ (ฉบับที่ ๒) พ.ศ. ๒๕๖๑

นอกจากนี้ ยังมีมาตรการและกลไกที่อยู่ระหว่างดำเนินการเพื่อใช้ในการบริหารจัดการทรัพยากรธรรมชาติ และสิ่งแวดล้อม อาทิ ร่างพระราชบัญญัติทรัพยากรน้ำ พ.ศ. ร่างพระราชบัญญัติป่าชุมชน พ.ศ. ร่างพระราชบัญญัติ ส่งเสริมและรักษาคุณภาพสิ่งแวดล้อมแห่งชาติ พ.ศ. ร่างพระราชบัญญัติวัตถุอันตราย (ฉบับที่ ..) พ.ศ. และ ร่างพระราชบัญญัติความหลากหลายทางชีวภาพ พ.ศ.

๒) ด้านการเงินการคลัง

การเงินการคลัง เป็นกลไกการจัดการสิ่งแวดล้อมที่สำคัญกลไกหนึ่ง ที่ช่วยในการส่งเสริมสนับสนุนให้เกิดการ บริหารจัดการทรัพยากรธรรมชาติและสิ่งแวดล้อม สำหรับประเทศไทยมีกลไกด้านการเงินการคลังที่สำคัญ ได้แก่ กองทุน สิ่งแวดล้อม ที่จัดตั้งขึ้นตามพระราชบัญญัติส่งเสริมและรักษาคุณภาพสิ่งแวดล้อมแห่งชาติ พ.ศ. ๒๕๓๕ โดยได้รับเงิน สนับสนุนในช่วง พ.ศ. ๒๕๓๕-๒๕๓๘ รวมทั้งสิ้น ๘,๙๖๘ ล้านบาท ซึ่งในแต่ละปีกองทุนสิ่งแวดล้อมมีรายได้จากดอกเบี้ย เงินฝากธนาคาร ดอกเบี้ยเงินกู้ และเงินที่องค์กรปกครองส่วนท้องถิ่นหักส่งคืนกองทุนสิ่งแวดล้อม ในปีงบประมาณ พ.ศ. ๒๕๕๙ กองทุนสิ่งแวดล้อมมียอดรวมของสินทรัพย์สุทธิ (เงินกองทุน) ทั้งสิ้น ๒,๓๘๔.๖๔ ล้านบาท และรายจ่ายของ กองทุนจะจ่ายให้กับการสนับสนุนโครงการต่างๆ ของหน่วยงานส่วนราชการ องค์กรปกครองส่วนท้องถิ่น ภาคเอกชน และองค์กรเอกชนด้านสิ่งแวดล้อม (สำนักงานนโยบายและแผนทรัพยากรธรรมชาติและสิ่งแวดล้อม, ๒๕๕๙) โดยใน พ.ศ. ๒๕๖๐ กองทุนสิ่งแวดล้อมได้ให้การสนับสนุนทางการเงินแก่ภาคส่วนต่างๆ ได้แก่ (๑) การสนับสนุนโครงการเงินอุดหนุน ด้านการจัดการมลพิษ ตามมาตรา ๒๓ (๑) จำนวน ๖ โครงการ ได้แก่ โครงการจัดหาครุภัณฑ์ในการกำจัดขยะมูลฝอย ของเทศบาลเมืองตราด วงเงิน ๙.๖๙ ล้านบาท และโครงการภายใต้แผนปฏิบัติการเพื่อการจัดการคุณภาพสิ่งแวดล้อม ในระดับจังหวัด พ.ศ. ๒๕๖๑ จำนวน ๕ โครงการ วงเงินโครงการละ ๑๐๐,๐๐๐ บาท (๒) การสนับสนุนโครงการเงินกู้ ภาคเอกชน ตามมาตรา ๒๓ (๓) จำนวน ๑ โครงการ ได้แก่ โครงการก่อสร้างบ่อบำบัดน้ำเสีย และบ่อผลิตก๊าซชีวภาพ จากฟาร์มเลี้ยงเป็ดและฟาร์มเลี้ยงสุกร วงเงิน ๕๐ ล้านบาท และ (๓) การสนับสนุนโครงการเงินอุดหนุนด้านการส่งเสริม และรักษาคุณภาพสิ่งแวดล้อม จำนวน ๗๗ โครงการ วงเงินรวม ๖๖.๕๓ ล้านบาท อีกทั้งยังมีการจัดประชุมเชิงปฏิบัติการ เพื่อประเมินผลสำเร็จของโครงการส่งเสริมการมีส่วนร่วมของชุมชนในการคัดแยกขยะที่ต้นทางที่ได้รับการสนับสนุน งบประมาณจากกองทุน จำนวน ๔๖๖ แห่ง จาก ๗๖ จังหวัด วงเงินรวม ๑๗๙,๕๓๒,๖๓๕ บาท (สำนักงานนโยบายและแผน ทรัพยากรธรรมชาติและสิ่งแวดล้อม, ๒๕๖๐ง)

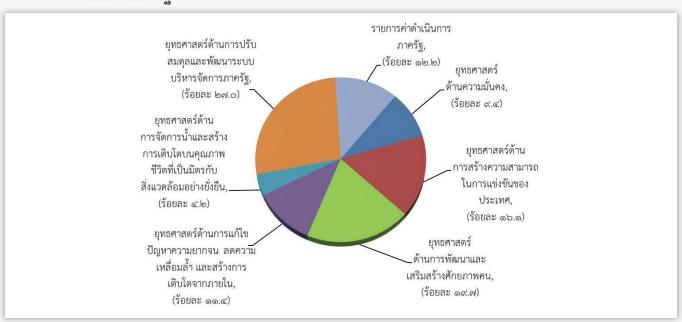
นอกจากนี้ ที่ผ่านมามีความพยายามจากหลายฝ่ายเสนอเครื่องมือเศรษฐศาสตร์ด้านสิ่งแวดล้อมเพื่อนำมาใช้ ในการจัดการปัญหาสิ่งแวดล้อม ได้แก่ การลดอัตราและยกเว้นภาษีสรรพสามิตรถยนต์ตามค่าคาร์บอนไดออกไซด์ ตามประกาศกระทรวงการคลัง เรื่อง ลดอัตราและยกเว้นภาษีสรรพสามิต (ฉบับที่ ๑๐๙) ตามปริมาณการปล่อยก๊าซ คาร์บอนไดออกไซด์ บังคับใช้เมื่อ ๑ มกราคม ๒๕๕๙ เพื่อสร้างความเป็นธรรมในการจัดเก็บภาษี สนับสนุนการพัฒนา ด้านเทคโนโลยี และการใช้พลังงานทดแทน เครื่องยนต์ประหยัดพลังงานควรได้รับแรงจูงใจด้านภาษี เพิ่มขีดความสามารถ ในการแข่งขันของอุตสาหกรรมภายในประเทศ สนับสนุนการแก้ไขปัญหาสิ่งแวดล้อมจากการปล่อยก๊าซคาร์บอนไดออกไซด์ เช่น Global Warming Greenhouse Gas ซึ่งจะต้องเป็นรถยนต์ที่มีปริมาณการปล่อยก๊าซคาร์บอนไดออกไซด์ที่วัดได้

ตามหลักเกณฑ์ที่ระบุในข้อกำหนด UN Reg.101 Rev.2 หรือระดับที่สูงกว่า และจะต้องยื่นเอกสารแสดงปริมาณ การปล่อยก๊าซคาร์บอนไดออกไซด์ เพื่อใช้ในการกำหนดอัตราภาษีที่จะต้องเสีย (ประกาศกรมสรรพสามิต, ๒๕๕๙) รวมถึง การร่างกฎกระทรวงกำหนดอัตราค่าธรรมเนียมและยกเว้นค่าธรรมเนียมเกี่ยวกับการจัดการสิ่งปฏิกูลและมูลฝอย พ.ศ.... ตามที่กระทรวงมหาดไทยเสนอออกตามพระราชบัญญัติรักษาความสะอาดและความเป็นระเบียบเรียบร้อยของบ้านเมือง (ฉบับที่ ๒) พ.ศ. ๒๕๖๐ เป็นการปฏิบัติตามหลัก ใครก่อขยะเป็นภาระของคนนั้น (ผู้ก่อขยะเป็นผู้จ่าย: Polluters Pay Principle) ขยะครัวเรือนลด ขยะประเทศลด โดยที่ท้องถิ่นจะออกข้อกำหนดให้เหมาะสมกับพื้นที่ ต้นทุนที่ใช้ต้องไม่เกิน กฎกระทรวง ขยะไม่เกิน ๑๒๐ กิโลกรัม จะเก็บค่าขน เดือนละ ๖๐-๑๐๒ บาท และค่ากำจัด เดือนละ ๔๐-๗๐ บาท โดยที่ อัตราค่าธรรมเนียมจะคิดตามต้นทุนที่แท้จริงในการบริหารจัดการขยะ ส่วนค่าขยะรายเดือน จะปรับปรุงให้สอดคล้องกับ ต้นทุนการจัดการในทุก ๖ ปี การยกเว้นค่าธรรมเนียมมี ๓ กรณี ได้แก่ ๑) เกิดภัยพิบัติ ๒) ไม่มีขยะ และ ๓) คัดแยก ได้ตามที่ท้องถิ่นกำหนด ยกเว้นค่ากำจัด (กรมส่งเสริมการปกครองท้องถิ่น, ๒๕๖๐)

๓) ด้านการจัดสรรงบประมาณ

กลไกพื้นฐานประการหนึ่งที่จะทำให้มีการขับเคลื่อนนโยบายและแผนไปสู่การปฏิบัติอย่างเป็นรูปธรรม คือ การให้การสนับสนุนด้านงบประมาณ โดยในปีงบประมาณ พ.ศ. ๒๕๖๑ ประเทศไทยมีงบประมาณรายจ่ายรวมทั้งสิ้น ๒,๙๐๐,๐๐๐ ล้านบาท ซึ่งมีการจัดสรรงบประมาณรายจ่ายจำแนกตามยุทธศาสตร์การจัดสรรงบประมาณ จำนวน ๖ ยุทธศาสตร์ และรายการค่าดำเนินการภาครัฐ (รูปที่ ๑.๘) (สำนักงบประมาณ, ๒๕๖๑)

รูปที่ ๑.๘ งบประมาณรายจ่ายประจำปังบประมาณ พ.ศ. ๒๕๖๑ จำแนกตามยุทธศาสตร์การจัดสรรงบประมาณและรายการ ค่าดำเนินการภาครัฐ



ที่มา: สำนักงบประมาณ (๒๕๖๑)

ทั้งนี้ งบประมาณรายจ่ายภายใต้ยุทธศาสตร์ด้านการจัดการน้ำและสร้างการเติบโตบนคุณภาพชีวิตที่เป็นมิตร กับสิ่งแวดล้อมอย่างยั่งยืน ได้รับการจัดสรรงบประมาณ เป็นเงิน ๑๒๑,๔๒๕.๖ ล้านบาท คิดเป็นร้อยละ ๔.๒๐ ของงบประมาณรายจ่ายประจำปีทั้งหมด เมื่อเปรียบเทียบกับงบประมาณรายจ่ายที่จัดสรรเพื่อการบริหารจัดการด้าน ทรัพยากรธรรมชาติและสิ่งแวดล้อม ในปีงบประมาณ พ.ศ. ๒๕๖๐ พบว่า ในปีงบประมาณ พ.ศ. ๒๕๖๑ ได้รับงบประมาณ เพิ่มขึ้น ร้อยละ ๑๒.๖๔ จากปีงบประมาณ พ.ศ. ๒๕๖๐ ที่ได้รับงบประมาณ ๑๐๗,๗๙๙.๖ ล้านบาท แบ่งเป็น ๘ แผนงาน ได้แก่ แผนงานบูรณาการจัดการปัญหาที่ดินทำกิน แผนงานบูรณาการบริหารจัดการขยะและสิ่งแวดล้อม แผนงานบูรณาการ พัฒนาและเพิ่มประสิทธิภาพการใช้พลังงานที่เป็นมิตรกับสิ่งแวดล้อม แผนงานบูรณาการบริหารจัดการทรัพยากรน้ำ แผนงานยุทธศาสตร์อนุรักษ์ ฟื้นฟู และป้องกันทรัพยากรธรรมชาติ แผนงานยุทธศาสตร์จัดการผลกระทบจากการ เปลี่ยนแปลงสภาวะภูมิอากาศและภัยพิบัติ แผนงานบุคลากรภาครัฐ (ด้านการจัดการน้ำและสร้างการเติบโตบนคุณภาพชีวิต ที่เป็นมิตรกับสิ่งแวดล้อมอย่างยั่งยืน) และแผนงานพื้นฐานด้านการจัดการน้ำและสร้างการเติบโตบนคุณภาพชีวิตที่เป็นมิตร กับสิ่งแวดล้อมอย่างยั่งยืน (ตารางที่ ๑.๑) (สำนักงบประมาณ, ๒๕๖๐ และ ๒๕๖๑)

ตารางที่ ๑.๑ งบประมาณรายจ่ายที่จัดสรรเพื่อการบริหารจัดการด้านทรัพยากรธรรมชาติและสิ่งแวดล้อม ปีงบประมาณ พ.ศ. ๒๕๖๐-๒๕๖๑

หน่วย: ล้านบาท

การจัดสรรงบประมาณ	ปึงบประมาณ พ.ศ. ๒๕๖๐	ปึ่งบประมาณ พ.ศ. ๒๕๖๑
ยุทธศาสตร์ด้านการจัดการน้ำและสร้างการเติบโตบนคุณภาพชีวิตที่เป็นมิตร กับสิ่งแวดล้อมอย่างยั่งยืน	୭୦୩,୩ଟଟ. ๖	ରଅଭ,⊄ଅଝି.๖
(๑) แผนงานบูรณาการจัดการปัญหาที่ดินทำกิน	-	මළීළී.ස්
(๒) แผนงานบูรณาการบริหารจัดการขยะและสิ่งแวดล้อม	ළු කෙම. ව	ଶ୍ମଶଠ.๔
(๓) แผนงานบูรณาการพัฒนาและเพิ่มประสิทธิภาพการใช้พลังงาน ที่เป็นมิตรกับสิ่งแวดล้อม	๔๓๓.๗	୩๘๕.๙
(๔) แผนงานบูรณาการบริหารจัดการทรัพยากรน้ำ	ଝ,ଝ୍ୟ୭୦.୩	ප්.ටශ්ලේ
(๕) แผนงานยุทธศาสตร์อนุรักษ์ฟื้นฟูและป้องกันทรัพยากรธรรมชาติ	ಡ,o๗๓.๒	ಡ,೦೦๙.๓
(๖) แผนงานยุทธศาสตร์จัดการผลกระทบจากการเปลี่ยนแปลงสภาวะ ภูมิอากาศและภัยพิบัติ	୭ ୯ ,୩๙୦.๖	୭୭,ଝଝଝ.ଝ
(๗) แผนงานบุคลากรภาครัฐ (ด้านการจัดการน้ำและสร้างการเติบโต บนคุณภาพชีวิตที่เป็นมิตรกับสิ่งแวดล้อมอย่างยั่งยืน)	-	୭୭,ଉଟ୍ଡ.ର
(๘) แผนงานพื้นฐานด้านการจัดการน้ำและสร้างการเติบโตบนคุณภาพชีวิต ที่เป็นมิตรกับสิ่งแวดล้อมอย่างยั่งยืน	ಠಿಣ, ೬ ೯ ನ	ଉଝ୍,ଖଳ୍ଚ.๙

ที่มา: สำนักงบประมาณ (๒๕๖๐ และ ๒๕๖๑)

๔) ด้านสังคม

ประเทศไทยกำลังพัฒนาและขับเคลื่อนประเทศไปสู่สังคมที่เป็นมิตรกับสิ่งแวดล้อม โดยทุกภาคส่วนร่วมกัน บริหารจัดการสิ่งแวดล้อมของประเทศเพื่อให้เกิดความยั่งยืน โดยใน พ.ศ. ๒๕๖๐-๒๕๖๑ หน่วยงานภาครัฐมีการขับเคลื่อน นโยบายการพัฒนาให้เกิดผลในทางปฏิบัติ อาทิ รณรงค์ในเรื่องการลดขยะพลาสติก เช่น กระทรวงทรัพยากรธรรมชาติ และสิ่งแวดล้อม ดำเนินโครงการทำความดีด้วยหัวใจ ลดภัยสิ่งแวดล้อม โดยมีวัตถุประสงค์เพื่อเร่งแก้ไขปัญหาขยะพลาสติก อย่างต่อเนื่อง และเน้นความร่วมมือจากทุกภาคส่วนในการลดใช้ถุงพลาสติกและหลีกเลี่ยงการใช้โฟม ทั้งในหน่วยงานราชการ ๒๐ กระทรวง ตลาดสดเทศบาล ห้างสรรพสินค้า สถาบันการศึกษา ตลอดจนอุทยานแห่งชาติทั่วประเทศ สวนสัตว์ทั้ง ๘ แห่ง และพื้นที่ชายหาดทั้ง ๒๔ จังหวัด ตามที่รัฐบาลได้ให้ความสำคัญกับปัญหาขยะพลาสติก และมีเป้าหมายให้ข้าราชการจำนวน ๒.๕๓ ล้านคน ปรับเปลี่ยนพฤติกรรมในการลดและคัดแยกขยะมูลฝอย เป็นตัวอย่างในการดำเนินงานให้กับประชาชนและ

ภาคเอกชน โดยให้ทุกอาคารสำนักงานรัฐมีกิจกรรมสนับสนุนการลดและคัดแยกขยะมูลฝอยในหน่วยงาน เพื่อให้ง่าย ต่อการนำไปใช้ประโยชน์ ตลอดจนปริมาณขยะมูลฝอยของหน่วยงานภาครัฐลดลงร้อยละ ๕ หรือ ๑๑,๒๒๕ ตันต่อปี ซึ่งสามารถประหยัดงบประมาณในการจัดการขยะมูลฝอยได้ ๑๗ ล้านบาทต่อปี (กรมประชาสัมพันธ์, ๒๕๖๑) เป็นต้น นอกจากนี้ มีการสนับสนุนเครือข่ายประชาชน องค์กรปกครองส่วนท้องถิ่น ภาคเอกชน และองค์กรภาครัฐ ผ่านการดำเนินงาน อาทิ การประเมินเมืองสิ่งแวดล้อมยั่งยืน โดยกรมส่งเสริมคุณภาพสิ่งแวดล้อมร่วมกับสมาคมสันนิบาตเทศบาลแห่ง ประเทศไทย สำนักงานสิ่งแวดล้อมภาค สำนักงานทรัพยากรธรรมชาติและสิ่งแวดล้อมจังหวัดทั่วประเทศ จัดการประเมิน เมืองสิ่งแวดล้อมยั่งยืน เพื่อส่งเสริมให้เกิดเมืองสิ่งแวดล้อมยั่งยืนครอบคลุม ๗๖ จังหวัดทั่วประเทศไทย และนำกรอบแนวคิด ้ ตัวชี้วัดไปประยุกต์ใช้เป็นเครื่องมือในการตรวจวัดระดับการพัฒนาและสร้างองค์ความรู้ในการขับเคลื่อนสู่การเป็นเมือง สิ่งแวดล้อมยั่งยืน ตลอดจนมีการสนับสนุนบริษัทจดทะเบียนในตลาดหลักทรัพย์ให้มีการดำเนินธุรกิจอย่างยั่งยืน โดยตลาดหลักทรัพย์แห่งประเทศไทยได้จัดทำ Thailand Sustainability Investment หรือรายชื่อ "หุ้นยั่งยืน" มาตั้งแต่ พ.ศ. ๒๕๕๘ โดยมีกระบวนการคัดเลือกบริษัทจดทะเบียนที่ผ่านเกณฑ์การประเมินด้านความยั่งยืนตามตัวชี้วัดด้านเศรษฐกิจ (รวมบรรษัทภิบาล) สิ่งแวดล้อม และสังคม อย่างน้อยร้อยละ ๕๐ ในแต่ละมิติ หรือได้รับคัดเลือกเป็นสมาชิกของดัชนี Dow Jones Sustainability Indices (DJSI) ในปีที่มีการประเมิน ตลอดจนผ่านกระบวนการคัดกรองคุณสมบัติเรื่อง ผลประกอบการ การเปิดเผยข้อมูลด้านบรรษัทภิบาล และการสร้างผลกระทบต่อสังคมและสิ่งแวดล้อม โดยใน พ.ศ. ๒๕๖๐ มีบริษัทจดทะเบียนที่ได้รับคัดเลือกเป็นหุ้นยั่งยืนจำนวน ๖๕ บริษัท ประกอบด้วย บริษัทจดทะเบียนทั้งในตลาดหลักทรัพย์ แห่งประเทศไทยและตลาดหลักทรัพย์ เอ็ม เอ ไอ ใน ๘ กลุ่มอุตสาหกรรม สะท้อนให้เห็นว่าปัจจุบันมีบริษัทจดทะเบียน ในทุกๆ ขนาดและในทุกกลุ่มอุตสาหกรรมที่มีการดำเนินธุรกิจอย่างยั่งยืน มีความรับผิดชอบต่อผู้มีส่วนได้เสียและสังคม โดยรวม ทั้งนี้ บริษัทจดทะเบียนที่อยู่ในหุ้นยั่งยืน มีมูลค่าหลักทรัพย์ตามราคาตลาด (Market Capitalization) รวม ๘.๙๗ ล้านล้านบาท คิดเป็นร้อยละ ๕๒.๔๗ เมื่อเทียบกับมูลค่าหลักทรัพย์ตามราคาตลาดทั้งหมดของตลาดหลักทรัพย์ แห่งประเทศไทยและตลาดหลักทรัพย์ เอ็ม เอ ไอ (ตลาดหลักทรัพย์แห่งประเทศไทย, ๒๕๖๐)

อย่างไรก็ตาม ในช่วงที่ผ่านมายังได้มีกระแสที่ก่อให้เกิดความตื่นตัวของสังคมในเรื่องการอนุรักษ์ทรัพยากรธรรมชาติ และสิ่งแวดล้อมเกิดขึ้น อาทิ กรณีการลักลอบล่าสัตว์ในเขตรักษาพันธุ์สัตว์ป่าทุ่งใหญ่นเรศวรด้านตะวันตก หรือคดีเสือดำ โดยเฉพาะในสื่อออนไลน์มีการเผยแพร่ข้อความอย่างกว้างขวาง ทำให้เสือดำได้กลายเป็นสัญลักษณ์ของการสร้างจิตสำนึก ในการอนุรักษ์ทรัพยากรธรรมชาติและสิ่งแวดล้อม (วันชัย ตันติวิทยาพิทักษ์, ๒๕๖๑) และกรณีวาหนำร่องครีบสั้นเกยตื้น ที่คลองนาทับ อำเภอจะนะ จังหวัดสงขลา ซึ่งเมื่อชันสูตรพบถุงพลาสติกภายในระบบทางเดินอาหารถึง ๘๕ ใบ น้ำหนักรวม ๘ กิโลกรัม สาเหตุการตายหลัก จึงเกิดจากขยะพลาสติกที่วาหกินเข้าไป ทำให้เกิดการอุดตัน โดยขยะเหล่านี้มีผลทำให้อาการ ของวาหแย่ลงและตายในที่สุด เหตุการณ์ดังกล่าวเป็นที่กล่าวถึงในสังคมออนไลน์ และสื่อมวลชนให้ความสนใจนำเสนอข้อมูล สถานการณ์ขยะทะเล ทำให้สังคมตระหนักถึงปัญหาขยะทะเลที่ส่งผลกระทบต่อสิ่งมีชีวิตในทะเลอย่างมาก (พลวุฒิ สงสกุล, ๒๕๖๑) นอกจากนี้ ยังมีกระแสความสนใจของสังคมจากความนิยมในละครอิงประวัติศาสตร์ ทำให้มีการไปท่องเที่ยว ในแหล่งโบราณสถานต่างๆ การเรียนรู้อาหารไทยโบราณ และการแต่งกายชุดไทยในโอกาสต่างๆ เป็นต้น (เจริญชัย ไชยไพบูลย์วงศ์, ๒๕๖๑)



สถานการณ์และการดำเนินการด้านสิ่งแวดล้อมระดับโลกและภูมิภาค

๑.๓.๑ ระดับโลก

๑) การเปลี่ยนแปลงสภาพภูมิอากาศ

ข้อมูลจากองค์การอุตุนิยมวิทยาโลก (World Meteorological Organization: WMO) ตามรายงาน Statement on the State of the Global Climate in 2016 พบว่า พ.ศ. ๒๕๕๘ อุณหภูมิเฉลี่ยผิวโลกสูงกว่าอุณหภูมิ ในยุคอุตสาหกรรม ๑.๑ องศาเซลเซียส ซึ่งเป็นอุณหภูมิที่สูงที่สุดของบันทึกสถิติ โดยเพิ่มขึ้น ๐.๐๖ องศาเซลเซียส จาก พ.ศ. ๒๕๕๘ ขณะที่ความแห้งแล้งปกคลุมหลายพื้นที่บนโลก ซึ่งจากปรากฏการณ์เอลนิโญส่งผลให้มีความรุนแรงมากขึ้น และเมื่อสิ้นสุด พ.ศ. ๒๕๕๘ ปริมาณก๊าซคาร์บอนไดออกไซด์ในชั้นบรรยากาศมีความเข้มข้น ๔๐๐ ส่วนในล้านส่วน อีกทั้งพื้นที่ น้ำแข็งทะเลทั่วโลกมีขนาดลดลงเหลือเพียง ๔.๑๔ ล้านตารางกิโลเมตร ซึ่งมีพื้นที่น้อยที่สุดเป็นอันดับ ๒ จากบันทึกสถิติ ที่ผ่านมา ทั้งนี้ การบรรเทาการเปลี่ยนแปลงสภาพภูมิอากาศ และผลกระทบจากการเปลี่ยนแปลงภูมิอากาศต้องการ แรงผลักดันจากความตกลงปารีส (Paris Agreement) ที่เกิดขึ้นจากการประชุมรัฐภาคีกรอบอนุสัญญาการเปลี่ยนแปลงสภาพ ภูมิอากาศ สมัยที่ ๒๑ (COP21) ใน พ.ศ. ๒๕๕๘ ซึ่งเริ่มมีผลบังคับใช้ตั้งแต่วันที่ ๔ พฤศจิกายน ๒๕๕๘ (WMO, 2017)

ในวาระการประชุมรัฐภาคือนุสัญญาการเปลี่ยนแปลงสภาพภูมิอากาศสมัยที่ ๒๓ (COP23) ที่จัดขึ้นในเดือน พฤศจิกายน ๒๕๖๐ มีประเด็นที่เป็นข้อสังเกต ๔ ประการ ถึงความคืบหน้าของการดำเนินการ โดยเฉพาะอย่างยิ่งเป้าหมาย ร่วมกันขั้นพื้นฐานของความตกลงปารีส เพื่อป้องกันไม่ให้อุณหภูมิเฉลี่ยผิวโลกเพิ่มขึ้นเกิน ๒ องศาเซลเซียส (เมื่อเทียบกับ ยุคก่อนปฏิวัติอุตสาหกรรม) และพยายามป้องกันไม่ให้อุณหภูมิเฉลี่ยผิวโลกเพิ่มสูงขึ้นเกิน ๑.๕ องศาเซลเซียส เพื่อลด ความเสี่ยงและผลกระทบจากการเปลี่ยนแปลงสภาพภูมิอากาศ (สำนักงานนโยบายและแผนทรัพยากรธรรมชาติและ สิ่งแวดล้อม, ม.ป.ป.) นอกจากนี้ ในการประชุมดังกล่าวได้มีการเปิดเผยรายงาน Global Climate Risk Index 2018 ขององค์กร Germanwatch ซึ่งได้จัดอันดับดัชนีประเทศที่มีความเสี่ยงต่อการเปลี่ยนแปลงสภาพภูมิอากาศระหว่าง



ค.ศ. ๑๙๙๗-๒๐๑๖ (Global Climate Risk Index for 1997–2016) โดยในการจัดอันดับ (ดัชนีระยะยาว) ๑๐ อันดับแรก ได้แก่ ฮอนดูรัส เฮติ เมียนมา นิคารากัว ฟิลิปปินส์ บังกลาเทศ ปากีสถาน เวียดนาม ไทย และโดมินิกัน ตามลำดับ ซึ่งรายงาน Global Climate Risk Index 2018 ได้ระบุว่าระหว่าง ค.ศ. ๑๙๙๗-๒๐๑๖ มีเหตุภัยพิบัติจากการเปลี่ยนแปลงสภาพอากาศ อย่างรุนแรงมากกว่า ๑๑,๐๐๐ เหตุการณ์ มีผู้เสียชีวิตโดยตรงจากเหตุการณ์เหล่านั้นสูงกว่า ๕๒๔,๐๐๐ คน และสร้างความ เสียหายทางเศรษฐกิจสูงถึง ๓.๑๖ ล้านล้านดอลลาร์สหรัฐฯ โดยประเทศฮอนดูรัส เฮติ และเมียนมา เป็นประเทศที่ได้รับ ผลกระทบนี้รุนแรงมากที่สุด ทั้งนี้ ประเทศกำลังพัฒนาที่เป็นเกาะขนาดเล็ก (Small Island Developing States: SIDS) จะยิ่งได้รับผลกระทบจากการเปลี่ยนแปลงของสภาพอากาศโลกมากเป็นพิเศษ นอกจากนี้ ๑๐ ประเทศที่ได้รับผลกระทบ มากที่สุด (ค.ศ. ๑๙๙๗-๒๐๑๖) พบว่า ๙ ประเทศ เป็นประเทศกำลังพัฒนาที่มีรายได้น้อยหรือมีรายได้ปานกลางระดับต่ำ (Germanwatch, 2017)

๒) ภัยพิบัติทางธรรมชาติ

จากการรายงานของสำนักงานว่าด้วยกลยุทธ์ระหว่างประเทศ เพื่อการลดภัยพิบัติแห่งสหประชาชาติ (United Nations International Strategy for Disaster Reduction: UNISDR) พบว่า ใน พ.ศ. ๒๕๕๘ มีการเกิดภัยพิบัติ ทางธรรมชาติมากกว่า ๑๕๐ ครั้ง ในเกือบทุกภูมิภาคทั่วโลก โดยเอเชียเป็นภูมิภาคที่เกิดเหตุการณ์มากที่สุด และเป็นภูมิภาค ที่มีเหตุการณ์ที่รุนแรงที่สุดด้วยเช่นกัน โดยในรอบ ๑๐ ปี ที่ผ่านมา (ค.ศ. ๒๐๐๕-๒๐๑๕) ภัยพิบัติทางธรรมชาติได้ทวี ความรุนแรงมากขึ้น ซึ่งส่งผลกระทบต่อคุณภาพชีวิต และความปลอดภัยของประชาชนที่อาศัยในหลายภูมิภาค โดยมีจำนวน มากกว่า ๗ แสนคน ที่ต้องเสียชีวิตจากผลกระทบของภัยพิบัติทางธรรมชาติ ในขณะที่ ๑.๕๐ ล้านคน ได้รับบาดเจ็บ ประมาณ ๒๓ ล้านคน ต้องสูญเสียที่อยู่อาศัย รวมทั้งอีกกว่า ๑.๕๐ ล้านคน ที่ได้รับผลกระทบทางอ้อมในรูปแบบต่างๆ อาทิ มีเด็ก จำนวนไม่น้อยที่ต้องกลายเป็นเด็กกำพร้า เนื่องจากพ่อแม่เสียชีวิตจากภัยพิบัติทางธรรมชาติ ซึ่งคิดเป็นมูลค่าความเสียหาย ทางด้านเศรษฐกิจมากกว่า ๑.๓๐ ล้านล้านดอลลาร์สหรัฐฯ ถึงแม้จะยังไม่มีรายงานข้อสรุปทางวิทยาศาสตร์อย่างเป็นทางการ แต่การเปลี่ยนแปลงสภาพภูมิอากาศของโลกอาจเป็นปัจจัยสำคัญที่ทำให้ภัยพิบัติทางธรรมชาติมีความเสี่ยงที่จะเกิดเพิ่มขึ้น และทวีความรุนแรงขึ้น โดยเฉพาะจากปัญหาการเปลี่ยนแปลงของอุณหภูมิ ปริมาณน้ำฝน การเกิดภาวะภัยแล้ง วาตภัย และการเพิ่มสูงขึ้นของระดับน้ำทะเล (United Nation, 2015)

ที่ผ่านมา การดำเนินการเพื่อเตรียมพร้อมในการรับมือกับภัยพิบัติทางธรรมชาติ ในทุกภาคส่วนทั้งในระดับ ท้องถิ่น ระดับประเทศ ระดับภูมิภาค และระดับโลก ได้มีการประชุมขององค์การสหประชาชาติ ซึ่งเป็นการประชุมระดับโลก ว่าด้วยการลดความเสี่ยงจากภัยพิบัติ ครั้งที่ ๓ (The Third United Nations World Conference) ระหว่างวันที่ ๑๔-๑๘ มีนาคม ๒๕๕๘ ณ เมืองเซน่ใด ประเทศญี่ปุ่น โดยได้มีการรับรองกรอบการดำเนินงานเซน่ใดสำหรับการลดความเสี่ยงจากการ เกิดพิบัติภัย ค.ศ. ๒๐๑๕-๒๐๑๙ (The Sendai Framework for Disaster Risk Reduction 2015-2030) ซึ่งแผนงาน ดังกล่าว เป็นแผนงานที่ได้รับการต่อยอดมาจาก Hyogo Framework for Action (HFA) ค.ศ. ๒๐๐๕-๒๐๑๕ โดยมี วัตถุประสงค์เพื่อลดความเสี่ยงและการสูญเสียจากพิบัติภัยต่อชีวิตความเป็นอยู่ของมนุษย์ ทั้งในด้านเศรษฐกิจ สังคม และสิ่งแวดล้อม โดยมีการวางเป้าหมายการดำเนินงานภายใน ค.ศ. ๒๐๓๐ เมื่อเปรียบเทียบกับ ค.ศ. ๒๐๐๕-๒๐๑๕ ได้แก่ การลดจำนวนผู้ได้รับผลกระทบและลดอัตราการตายเฉลี่ยต่อประชากรแสนคนทั่วโลก การลดการสูญเสียทางเศรษฐกิจ อันเกิดจากพิบัติภัย การลดความเสียหายต่อโครงสร้างสาธารณูปโภคขั้นพื้นฐานที่สำคัญ การบริการทางด้านสุขภาพและ การศึกษา การส่งเสริมให้ประเทศต่างๆ เข้าร่วมในแผนงานเซนไดให้มากขึ้น ภายใน ค.ศ. ๒๐๒๐ การเสริมสร้างความร่วมมือ ในระดับประชาชาติ และให้ความช่วยเหลือประเทศกำลังพัฒนาในการปฏิบัติแผนงานเซนได รวมทั้งการเพิ่มความสามารถ ในการเข้าถึงข้อมูล (ประกาศสำนักนายกรัฐมนตรี, ๒๕๖๑)

๓) ป่าไม้

ข้อมูลขององค์การอาหารและเกษตรแห่งสหประชาชาติ (Food and Agriculture Organization of the United Nation: FAO) ในรายงานการประเมินสถานการณ์ป่าไม้โลก พ.ศ. ๒๕๘๘ (Global Forest Assessment 2015) พบว่า ค.ศ. ๒๐๑๐-๒๐๑๕ มีพื้นที่ป่าไม้ทั้งหมด ๓,๙๙๘ ล้านแฮกแตร์ แบ่งเป็นป่าไม้ธรรมชาติ (Natural Forest) ๓,๖๙๕ ล้านแฮกแตร์ และป่าไม้ที่ปลูกขึ้นเองหรือป่าปลูก (Planted Forest) ๒๙๑ ล้านแฮกแตร์ โดยมีอัตราลดลงร้อยละ ๐.๑๓ ต่อปี ซึ่งพื้นที่ป่าลดลงส่วนใหญ่อยู่ในทวีปแอฟริกาและอเมริกาใต้ แต่ในทวีปเอเชียและยุโรป มีพื้นที่ป่าเพิ่มขึ้น (FAO, 2016) ทั้งนี้ ข้อมูลของ FAO แสดงให้เห็นว่าหลายพื้นที่มีปัญหาบุกรุกพื้นที่ และสถานการณ์ของทรัพยากรป่าไม้กำลัง อยู่ในขั้นวิกฤติ เนื่องจากการลดลงของพื้นที่ป่าไม้ และความอุดมสมบูรณ์ของป่าไม้ ทั้งที่เกิดจากภัยธรรมชาติและฝีมือมนุษย์ เช่น การเกิดไฟป่า การรุกล้ำพื้นที่ป่าเพื่อทำการเกษตร การตัดไม้เพื่อมูลค่าทางเศรษฐกิจ การขาดการบริการจัดการที่ดี หรือ แม้กระทั่งการเสื่อมโทรมของพื้นที่ป่าไม้ที่เกิดจากการเปลี่ยนแปลงสภาพภูมิอากาศของโลก อาทิ ป่าอเมซอนซึ่งเป็น ป่าดงดิบที่ใหญ่ที่สุดในโลก ได้ถูกบุกรุกทำลายประมาณร้อยละ ๑๗ ในรอบ ๕๐ ปีที่ผ่านมา และเกาะสุมาตราในประเทศ อินโดนีเซีย ถูกบุกรุกทำลายประมาณร้อยละ ๘๕ โดยพื้นที่ส่วนใหญ่ถูกใช้สำหรับการทำการเกษตร เป็นต้น (ประกาศสำนัก นายกรัฐมนตรี, ๒๕๖๑)

๔) ทรัพยากรน้ำ

รายงานสถานการณ์น้ำของโลกชี้ให้เห็นว่า ประชากรโลก จำนวน ๑ ใน ๕ กำลังประสบภาวะขาดแคลนน้ำ ไม่สามารถเข้าถึงน้ำสะอาดและทวีความรุนแรงมากขึ้น ซึ่งก่อให้เกิดผลกระทบต่อเศรษฐกิจและความเป็นอยู่ของประชาชน ในประเทศเหล่านั้น เช่น ประเทศจีน อินเดีย สหรัฐอเมริกา หลายประเทศในทวีปแอฟริกา อาทิ ในจีเรีย เอธิโอเปีย และ อีกหลายประเทศในแถบเอเชียตะวันออกกลาง เป็นต้น โดยมีประชากรมากกว่า ๕ ล้านคน เสียชีวิตด้วยโรคที่เกิดจาก น้ำไม่สะอาด ในรอบ ๑๐ ปีที่ผ่านมา สถาบันจัดการน้ำระหว่างประเทศ (IWMI) ประมาณการว่าในราว ค.ศ. ๒๐๒๕ ประชากร ๔,๐๐๐ ล้านคน ใน ๔๘ ประเทศ (๒ ใน ๓ ของประชากรโลก) จะเผชิญกับปัญหาความขาดแคลนน้ำ ในขณะที่ธนาคารโลก ประมาณการว่า ๓๐ ปีข้างหน้า ประชากรครึ่งหนึ่งของโลก จะประสบกับภาวะขาดแคลนน้ำ หากยังคงมีการใช้น้ำที่ฟุ่มเฟือย อย่างเช่นในปัจจุบัน (กองทุนสัตว์ป่าโลก สำนักงานประเทศไทย, ๒๕๖๐)

ในขณะที่ องค์การสหประชาชาติได้รายงานข้อมูลเกี่ยวกับความต้องการน้ำของประชากรโลกใน พ.ศ. ๒๕๕๖ พบว่า ประชากรโลกมีมากกว่า ๖,๐๐๐ ล้านคน แต่มีประชากรประมาณ ๑,๒๐๐ ล้านคน ขาดแคลนน้ำสะอาดไว้ใช้อุปโภค บริโภค ส่วนประชากรอีก ๒,๕๐๐ ล้านคน ดำรงชีวิตที่ขาดสุขอนามัยที่ดี ทำให้ประชากรเหล่านี้มีความเสี่ยงต่อการติดเชื้อโรค ที่มีน้ำเป็นพาหะ เช่น โรคอุจจาระร่วง โรคบิด อหิวาตกโรค และโรคไทฟอยด์ เป็นต้น ถ้าหากประเทศต่างๆ ยังไม่แก้ปัญหานี้ อย่างจริงจัง คาดว่าภายใน พ.ศ. ๒๕๖๓ จะมีผู้เสียชีวิตจำนวนมาก การที่ประเทศต่างๆ มีปัญหาวิกฤติการณ์น้ำเพิ่มมากขึ้น เรื่อยๆ ทำให้องค์การสหประชาชาติตระหนักถึงปัญหาการขาดแคลนน้ำที่ทวีความรุนแรงมากขึ้น และอาจก่อให้เกิดปัญหา



การแย่งชิงน้ำขึ้นได้ในอนาคต และถือว่าปัญหาวิกฤติน้ำเป็นปัญหาสำคัญของประชากรโลกที่จะต้องดำเนินการแก้ไข โดยเร่งด่วน จึงได้จัดให้มีการประชุมนานาชาติหลายครั้งเพื่อหาทางแก้ไขเรื่องนี้ โดยเฉพาะในการประชุม เมื่อ พ.ศ. ๒๕๓๕ สมัชชาสหประชาชาติได้ประกาศให้วันที่ ๒๒ มีนาคมของทุกปีเป็น "วันน้ำของโลก" (World Day for Water) (องค์การ จัดการน้ำเสีย, ๒๕๖๑)

๕) ความหลากหลายทางชีวภาพ

ปัญหาความเสื่อมโทรมของระบบนิเวศและความหลากหลายทางชีวภาพ เกิดขึ้นในทุกภูมิภาคทั่วโลก ระบบ นิเวศทางทะเลประมาณ ร้อยละ ๖๐ อยู่ในสภาวะวิกฤติ โดยเป็นผลมาจากการจับปลาที่มากเกินควร การปล่อยน้ำเสีย ลงสู่ทะเล ซึ่งส่งผลกระทบต่อแหล่งที่อยู่ของสัตว์น้ำเค็ม และการที่อุณหภูมิและระดับน้ำทะเลเพิ่มสูงขึ้น รวมทั้งการคุกคาม ความหลากหลายทางชีวภาพ โดยใน พ.ศ. ๒๕๕๘ สหภาพสากลว่าด้วยการอนุรักษ์ (The World Conservation Congress) หรือ IUCN ได้ประเมินสถานภาพสัตว์มีกระดูกสันหลังทั่วโลก พบว่า มีจำนวนรวมกว่า ๖๗,๐๕๐ ชนิด ซึ่งประกอบด้วย สัตว์เลี้ยงลูกด้วยนม ๕,๕๑๕ ชนิด นก ๑๐,๔๒๔ ชนิด สัตว์เลื้อยคลาน ๑๐,๓๙๑ ชนิด สัตว์สะเทินน้ำสะเทินบก ๗,๕๒๐ ชนิด และปลา ๓๓,๒๐๐ ชนิด นอกจากนี้ IUCN ยังได้ประเมินสถานภาพสัตว์มีกระดูกสันหลังทั่วโลกที่ถูกคุกคาม (IUCN Red List) โดยใช้เกณฑ์การจำแนกรุ่น ๓.๑ (version 3.1): IUCN (2001) พบว่า สัตว์มีกระดูกสันหลังถูกคุกคามแล้ว จำนวน ๗,๙๖๗ ชนิด แบ่งเป็น สัตว์เลี้ยงลูกด้วยนม ๑,๒๐๓ ชนิด นก ๑,๓๗๕ ชนิด สัตว์เลื้อยคลาน ๙๘๓ ชนิด สัตว์สะเทินน้ำสะเทินบก ๒,๐๖๓ ชนิด และปลา ๒,๓๔๓ ชนิด ส่วนสถานการณ์ทรัพยากรทางทะเลและชายฝั่งของโลกมีความเสื่อมโทรม เนื่องจาก ภัยคุกคามที่มีแนวโน้มรุนแรงขึ้น โดยเฉพาะกรณีที่มีอุณหภูมิน้ำทะเลสูงผิดปกติ เนื่องจากปัญหาการเปลี่ยนแปลง สภาพภูมิอากาศ ส่งผลให้เกิดปรากฏการณ์ปะการังฟอกขาวหลายแห่งทั่วโลก อาทิ การเกิดปะการังฟอกขาวในพื้นที่ เกรทแบร์ริเออร์รีฟ (Great Barrier Reef) ซึ่งเป็นแนวปะการังที่ยาวที่สุดในโลก และได้รับการขึ้นทะเบียนเป็นมรดกโลก และ ในช่วงปลาย พ.ศ. ๒๕๕๘ พบว่า มีปัญหาปะการังฟอกขาว ที่ส่งผลกระทบรุนแรงในพื้นที่ นอกจากนี้ องค์การสหประชาชาติ ได้รายงานเกี่ยวกับปัญหา "ไมโครพลาสติก" ซึ่งในบริเวณพื้นที่ชายหาดและมหาสมุทรทั่วโลกกำลังเผชิญภัยคุกคามจาก เม็ดพลาสติกขนาดเล็กกว่า ๕ มิลลิเมตร ที่แพร่กระจายอยู่ในระบบนิเวศทางทะเล อันจะส่งผลกระทบต่อวงจรชีวิตของสัตว์ และความหลากหลายทางชีวภาพในระยะยาวได้ (ประกาศสำนักนายกรัฐมนตรี, ๒๕๖๑)

๑.๓.๒ ระดับภูมิภาค (อาเซียน)

สถานการณ์สิ่งแวดล้อมที่สำคัญของภูมิภาคเอเชียตะวันออกเฉียงใต้ ที่ครอบคลุมพื้นที่ดินประมาณร้อยละ ๓ ของโลก เท่านั้น แต่มีชนิดสัตว์และพืชอาศัยอยู่มากกว่า ร้อยละ ๑๘ มีพื้นที่ป่าชายเลน คิดเป็น ร้อยละ ๓๕ และแนวปะการัง ร้อยละ ๓๐ ของโลก ภูมิภาคเอเชียตะวันออกเฉียงใต้จึงถูกยกย่องให้เป็นบริเวณที่มีความหลากหลายทางชีวภาพสูงที่สุด แห่งหนึ่งของโลก ในขณะเดียวกันเศรษฐกิจที่เติบโตอย่างรวดเร็วของภูมิภาคที่ต้องหล่อเลี้ยงประชากรกว่า ๖๓๘ ล้านคน ส่งผลกระทบต่อทรัพยากรธรรมชาติและสิ่งแวดล้อมอย่างหลีกเลี่ยงไม่ได้ โดยสามารถสรุปประเด็นได้ ดังนี้

๑) มลพิษอากาศ

จากรายงาน Fifth ASEAN State of the Environment Report 2017 พบว่า ใน พ.ศ. ๒๕๕๗ คุณภาพอากาศ โดยส่วนใหญ่ของประเทศในกลุ่มภูมิภาคอาเซียนยังเกินมาตรฐาน โดยประเทศเมียนมา มีค่าเฉลี่ยรายปีของฝุ่นละออง ขนาดไม่เกิน ๒.๕ ไมครอน และฝุ่นละอองขนาดไม่เกิน ๑๐ ไมครอน เกินค่ามาตรฐานมากที่สุด ส่วนประเทศบรูใน เป็นประเทศเดียวในภูมิภาคที่มีค่าเฉลี่ยรายปีไม่เกินมาตรฐาน ซึ่งระดับของค่าเฉลี่ยรายปีที่สูงนี้ เนื่องมาจากมีการพัฒนา ด้านอุตสาหกรรมที่ขาดการจัดการสิ่งแวดล้อมให้มีความยั่งยืน และพบว่าในเขตพื้นที่เมืองใหญ่มีแนวโน้มของค่าเฉลี่ยรายปี ที่สูงกว่าในเขตพื้นที่นอกเมือง เช่น โฮจิมินห์ (เวียดนาม) มะนิลา (ฟิลิปปินส์) จาการ์ตา (อินโดนีเซีย) และกรุงเทพมหานคร (ไทย) เป็นต้น (The ASEAN Secretariat, 2017)

๒) การเปลี่ยนแปลงสภาพภูมิอากาศ


แนวโน้มอุณหภูมิเฉลี่ยในภูมิภาคเอเชียตะวันออกเฉียงใต้เพิ่มขึ้น 0.๑-๐.๓ องศาเซลเซียส ทุกช่วงระยะ ๑๐ ปี และอาจเพิ่มขึ้นถึง ๒.๐-๔.๐ องศาเซลเซียส เมื่อสิ้นศตวรรษนี้ โดยมีการคาดการณ์ไว้ว่าประเทศอินโดนีเซีย ไทย และเวียดนาม จะมีการเพิ่มขึ้นของอุณหภูมิมากที่สุด การเปลี่ยนแปลงสภาพภูมิอากาศนี้ ส่งผลให้เกิดอุทกภัย พายุไต้ฝุ่น และ ภัยแล้งที่มีความรุนแรงและถี่ขึ้น พื้นที่เสี่ยงที่จะเกิดความรุนแรงทางน้ำ ได้แก่ แนวชายฝั่งตะวันออกของเวียดนาม ถึงสามเหลี่ยมปากแม่น้ำแดงในประเทศเวียดนาม แม่น้ำเจ้าพระยาในประเทศไทย แม่น้ำอิรวดีในประเทศเมียนมา แม่น้ำโขง ในประเทศกัมพูชาและเวียดนาม และเขตอื่นๆ ทั่วประเทศฟิลิปปินส์ นอกจากนี้ ก๊าซเรือนกระจกที่เกิดจากการเผาไหม้ เชื้อเพลิงในภาคอุตสาหกรรม พลังงาน การขนส่ง และการเปลี่ยนแปลงการใช้ประโยชน์ที่ดิน เป็นสาเหตุหลักของการ เปลี่ยนแปลงสภาพภูมิอากาศ ซึ่งสถาบันทรัพยากรโลกรายงานว่า ในภูมิภาคอาเซียนมีการปลดปล่อยก๊าซเรือนกระจกทั้งหมด ๓,๕๑๔ ล้านตันคาร์บอนไดออกไซด์เทียบเท่า (The ASEAN Secretariat, 2017)

๓) ป่าไม้

ภูมิภาคอาเซียนเป็นภูมิภาคที่มีความหลากหลายของชนิดพันธุ์ปาไม้ มีผืนป่าที่ปกคลุมภูมิภาคอาเซียน ร้อยละ ๔๕ ของพื้นที่ทั้งหมด โดยใน พ.ศ. ๒๕๕๕ ประเทศอินโดนีเซียมีพื้นที่ป่าที่ใหญ่ที่สุด โดยมีพื้นที่ ร้อยละ ๕๑.๔ (๙๓.๑ ล้านเฮกตาร์) ตามด้วยประเทศเมียนมา ร้อยละ ๕๗.๗ (๓๑.๒ ล้านเฮกเตอร์) และประเทศมาเลเซีย ร้อยละ ๖๑.๗ (๒๐.๓ ล้านเฮกเตอร์) ตามลำดับ อย่างไรก็ตาม มีการเปลี่ยนแปลงการใช้ประโยชน์ที่ดินของพื้นที่ป่าไม้ เนื่องจาก มีความต้องการใช้ไม้และผลิตภัณฑ์จากป่าไม้มากขึ้น มีการตัดไม้ทำลายป่า และมีการเปลี่ยนแปลงพื้นที่ป่าไม้เป็นพื้นที่ เกษตรกรรม โดยภูมิภาคอาเซียนเป็นภูมิภาคที่มีการตัดไม้มากกว่าภูมิภาคอื่น (The ASEAN Secretariat, 2017)

๔) สิ่งมีชีวิตและระบบนิเวศ

ความหลากหลายทางชีวภาพของภูมิภาคอาเซียนอยู่ในระบบนิเวศที่แตกต่างกัน ๖ ระบบ ได้แก่ ระบบนิเวศเขาสูง ระบบนิเวศป่าดิบชื้น ระบบนิเวศป่าฝนเขตร้อน ระบบนิเวศป่าเขาหินปูน ระบบนิเวศพื้นที่ชุ่มน้ำ และระบบนิเวศน้ำจืด



ทำให้เป็นภูมิภาคที่มีความหลากหลายทางชีวภาพ ร้อยละ ๒๐ ของโลก ใน พ.ศ. ๒๕๕๘ มีการค้นพบสิ่งมีชีวิตสายพันธุ์ใหม่ อีก ๑๖๓ ชนิดในประเทศกัมพูชา ลาว (ในแถบลุ่มแม่น้ำโขง) เมียนมา ไทย และเวียดนาม อีกทั้งภูมิภาคอาเซียนยังเป็นแหล่ง ของพื้นที่คุ้มครองสิ่งแวดล้อม ซึ่งมีมากกว่า ๑,๐๐๐ แห่ง ครอบคลุมพื้นที่ถึง ๕๙๕,๗๐๐ ตารางกิโลเมตร หรือประมาณ ร้อยละ ๑๓ ของพื้นที่ทั้งหมด ในทางกลับกันอาเซียนนับเป็นภูมิภาคที่มีชนิดพันธุ์ของสิ่งมีชีวิตที่ถูกคุกคามเป็นจำนวนมาก กิจกรรมของมนุษย์ที่เกี่ยวกับการใช้ประโยชน์ที่ดิน อาทิ การก่อสร้างที่อยู่อาศัย การทำเกษตรกรรม การคมนาคมขนส่ง และการบริการ เป็นภัยคุกคามโดยตรงต่อสิ่งมีชีวิตและระบบนิเวศ โดยประเทศมาเลเซียมีชนิดพันธุ์ที่ถูกคุกคามหรือ ใกล้สูญพันธุ์ ๑,๐๙๒ ชนิดพันธุ์ ประเทศอินโดนีเซีย ๙๗๖ ชนิดพันธุ์ ประเทศฟิลิปปินส์ ๙๔๔ ชนิดพันธุ์ ส่วนใหญ่เป็นพันธุ์พืช รวมทั้งมีพื้นที่สำคัญระดับโลกด้านความหลากหลายทางชีวภาพที่กำลังถูกคุกคาม ๒๕ แห่ง ซึ่งมีการประมาณว่าหากอัตรา การสูญเสียพื้นที่ป่าไม้ยังคงอยู่ในระดับนี้ อาเชียนจะสูญเสียพื้นที่ป่าไม้ราว ๑ ใน ๓ และสูญเสียพันธุ์พืช พันธุ์สัตว์ และ ความหลากหลายทางชีวภาพ ร้อยละ ๔๒ ภายใน พ.ศ. ๒๖๔๓ (กระทรวงทรัพยากรธรรมชาติและสิ่งแวดล้อม อ้างถึง ในกรมประชาสัมพันธ์, ๒๕๖๑)

ภูมิภาคอาเซียนจึงก่อตั้งโครงการต่างๆ เพื่ออนุรักษ์สิ่งมีชีวิตและระบบนิเวศ เช่น ศูนย์ความหลากหลาย ทางชีวภาพ เพื่อเป็นการอนุรักษ์และการใช้ประโยชน์ความหลากหลายทางชีวภาพอย่างยั่งยืนและเป็นธรรม และยังมี โครงการความหลากหลายทางชีวภาพลุ่มแม่น้ำโขง โครงการ Heart of Borneo ที่เป็นโครงการปกป้องพื้นที่ป่าดิบชื้น ขนาดใหญ่แห่งสุดท้ายที่เหลืออยู่ของเอเชีย และเครือข่ายต่อต้านการค้าสัตว์ป่าแห่งอาเซียน (ASEAN-WEN) เพื่อต่อต้าน การค้าสัตว์ป่าที่ผิดกฎหมาย โดยใช้เครือข่ายของหน่วยงานบังคับใช้กฎหมาย อนุสัญญาว่าด้วยการค้าระหว่างประเทศ ซึ่งชนิดสัตว์ป่าและพืชป่าที่ใกล้สูญพันธุ์ (CITES) เป็นต้น (The ASEAN Secretariat, 2017)

๕) ทรัพยากรน้ำ

ภูมิภาคอาเซียนส่วนใหญ่เป็นพื้นที่ที่มีแหล่งน้ำจืดสมบูรณ์ เนื่องจากมีแม่น้ำจำนวนมาก ส่วนความต้องการน้ำ มีแนวโน้มเพิ่มขึ้นประมาณหนึ่งในสาม ใน ค.ศ. ๒๐๒๕ ภาคการเกษตรเป็นภาคที่ใช้น้ำใต้ดินและน้ำผิวดินมากที่สุด ร้อยละ ๘๐ ของพื้นที่ทั้งหมด การใช้น้ำรายปีสำหรับภูมิภาคอาเซียนมีปริมาณ ๓๘๕ พันล้านลูกบาศก์เมตร คิดเป็น ร้อยละ ๒๐ ของการใช้น้ำในทวีปเอเชียทั้งหมด โดยพบว่า ประเทศกัมพูชา อินโดนีเซีย ลาว เมียนมา ฟิลิปปินส์ ไทย และเวียดนาม ใช้น้ำ ร้อยละ ๘๐ เพื่อการเกษตร ส่วนประเทศบรูใน มาเลเซีย และสิงคโปร์ ส่วนใหญ่ใช้น้ำเพื่ออุตสาหกรรม สำหรับการเข้าถึงน้ำดื่มที่สะอาด ใน พ.ศ. ๒๕๕๕ มีประชากรในประเทศบรูใน สิงคโปร์ ไทย เวียดนาม และมาเลเซีย กว่าร้อยละ ๘๐ สามารถเข้าถึงน้ำดื่มที่สะอาดและปลอดภัย สำหรับประเทศอาเซียน ทั้งนี้ อาเซียนได้จัดตั้งเวทีระดับภูมิภาค ขึ้นหลายระดับ ทั้งการจัดตั้งกลุ่มทำงาน การจัดเวทีการเรียนรู้ การจัดประชุมเชิงปฏิบัติการ เพื่อแลกเปลี่ยนความรู้และ สร้างศักยภาพในการจัดการทรัพยากรน้ำแบบบูรณาการ และยังได้พัฒนาและนำตัวชี้รัดผลการดำเนินงานการจัดการ หรัพยากรน้ำแบบบูรณาการของอาเซียนมาใช้ เพื่อเฝ้าติดตามและประเมินความคืบหน้าและความสำเร็จ ประกอบไปด้วย การจัดการน้ำประปา การจัดการชลประทาน การจัดการน้ำท่วม การจัดการมลพิษทางน้ำ และการสุขาภิบาล โดยประเทศ มาเลเซียเป็นผู้รวบรวมและจัดเก็บข้อมูล (The ASEAN Secretariat, 2017)

๖) ทรัพยากรทางทะเลและชายฝั่ง

ทะเลของประชาคมอาเซียนเป็นทะเลเขตร้อนที่มีความหลากหลายของสิ่งมีชีวิตสูงกว่าทะเลเขตอบอุ่นและทะเล เขตหนาวเป็นอย่างมาก โดยเฉพาะสิ่งมีชีวิตในแนวปะการัง (เขต Coral Triangle) และทะเลอาเซียนยังอยู่ในบริเวณที่เรียกว่า "เขตอินโด-แปซิฟิก" หรือเขตเชื่อมต่อระหว่างมหาสมุทรอินเดียกับมหาสมุทรแปซิฟิก ในกลุ่มประเทศอาเซียน ประเทศ อินโดนีเซียมีชายฝั่งที่มีความยาวมากที่สุด (๕๕,๐๐๐ กิโลเมตร) รองลงมา คือ ประเทศฟิลิปปินส์ (๓๖,๐๐๐ กิโลเมตร) และ

จากการที่ประชากรอาเซียนกว่า ๖๐๐ ล้านคน มีจำนวนมากกว่าครึ่งหนึ่งอาศัยอยู่ในบริเวณชายฝั่งทะเล ประกอบกับ เมืองหลวงของเกือบทุกประเทศ อาทิ บันดาร์เสรีเบกาวัน (บรูไน) สิงคโปร์ จาการ์ตา มะนิลา กัวลาลัมเปอร์ และ กรุงเทพมหานคร ล้วนอยู่ติดหรือใกล้ทะเล ทำให้มีการใช้ประโยชน์จากชายฝั่งและท้องทะเลในด้านเศรษฐกิจ โดยเฉพาะด้าน ประมงและการเพาะเลี้ยงชายฝั่ง การกลายเป็นเมืองอย่างรวดเร็ว ทำให้ต้องมีการเพิ่มการผลิตโดยเฉพาะด้านอุตสาหกรรม ประมง ทำให้เกิดภัยคุกคามต่อทรัพยากรทางทะเลและชายฝั่ง มีการทำประมงที่มากเกินไปทำให้แนวปะการังลดลง และยังมี ผลจากการที่อุณหภูมิเพิ่มขึ้น ๐.๑-๐.๓ องศาเซลเซียส ในช่วงระยะเวลา ๑๐ ปี การเปลี่ยนแปลงนี้มีผลกระทบอย่างมาก ต่อผลผลิตของทรัพยากรทางทะเลและชายฝั่งในมหาสมุทรของอาเซียน โดยเฉพาะปะการังซึ่งมีความอ่อนไหวต่อการ เปลี่ยนแปลงของอุณหภูมิ และการเพิ่มขึ้นของระดับน้ำทะเล โดยที่หากอุณหภูมิยังคงเพิ่มขึ้นมากกว่า ๕ องศาเซลเซียส จะทำให้ระดับน้ำทะเลโลกเพิ่มขึ้นเฉลี่ย ๘๖ เซนติเมตร ภายใน ค.ศ. ๒๑๐๐ นอกจากนี้ ยังมีมลพิษที่เกิดจากขยะ โดยเฉพาะ พลาสติก ซึ่งส่งผลกระทบต่อสัตว์ทะเลหายากจากการถูกพันยึดร่างกายและจากการกินทำให้เสียชีวิต (The ASEAN Secretariat, 2017)

การดำเนินงานเพื่อการอนุรักษ์ทรัพยากรทางทะเลและชายฝั่งในแต่ละประเทศมีหลากหลายวิธี เช่น ประเทศ ฟิลิปปินส์มีการออกนโยบายการจัดการชายฝั่งแบบบูรณาการ และจัดทำโครงการการจัดการแนวปะการังอย่างยั่งยืน ประเทศอินโดนีเซียรัฐบาลมีการจัดทำกฎระเบียบในการคุ้มครองและจัดการป่าชายเลนและหญ้าทะเล และประเทศเวียดนาม กำลังดำเนินการจัดการทรัพยากรชายฝั่งเพื่อการพัฒนาที่ยั่งยืนด้วยเงินทุนจากธนาคารโลก เป็นต้น โดยทั้งหมดนี้อยู่ใน เป้าหมายไอจิ เป้าหมายที่ ๑๑ คือ การอนุรักษ์พื้นที่ทะเลและชายฝั่งอย่างมีประสิทธิภาพอย่างน้อย ร้อยละ ๑๐ ภายใน พ.ศ. ๒๕๖๓ (The ASEAN Secretariat, 2017)

๗) การผลิตและการบริโภค

การใช้ทรัพยากรของภูมิภาคอาเซียน ยังคงเพิ่มสูงขึ้นตามการขยายตัวของเมืองและอุตสาหกรรมอย่างรวดเร็ว อัตราการเติบโตของการบริโภคของอาเซียนสอดคล้องกับอัตราการเติบโตของโลก คือ ร้อยละ ๕ แต่รูปแบบหรือวิธีการผลิต และการบริโภคทรัพยากรยังมีแนวโน้มที่ไม่ยั่งยืนมากขึ้น โดยอุตสาหกรรมการก่อสร้างมีอัตราการขยายตัวสูงที่สุด ส่วนความ ต้องการพลังงานในภูมิภาคอาเซียนเพิ่มขึ้น ๗ เท่า ใน พ.ศ. ๒๕๕๘ เมื่อเปรียบเทียบกับ พ.ศ. ๒๕๑๓ ส่วนใหญ่เป็นไปตาม ความต้องการโครงสร้างพื้นฐานของเมือง โดยพบว่า ความต้องการพลังงานของประเทศอินโดนีเซียเพิ่มขึ้นมากกว่า ๘ เท่า ความต้องการพลังงานของอาเซียนส่วนใหญ่ คือ การใช้ปิโตรเลียม ก๊าซธรรมชาติ และถ่านหิน เพิ่มขึ้นอย่างต่อเนื่อง ถึงแม้ผลผลิตในอาเซียนจะเพิ่มขึ้นในช่วงหลายทศวรรษที่ผ่านมา แต่ในหลายประเทศยังอยู่ในระดับค่อนข้างต่ำมากซึ่งมีผล ต่อการเติบโตทางเศรษฐกิจ จากการศึกษาของธนาคารโลก พบว่า เมืองที่มีความหนาแน่นของประชากรมากเป็นปัจจัยสำคัญ ต่อการเพิ่มผลผลิต ในส่วนของการผลิตขยะ พ.ศ. ๒๕๕๕ ภูมิภาคอาเซียนได้ผลิตขยะมูลฝอยชุมชน จำนวน ๒๐๒,๐๐๐ ตัน ต่อวัน และคาดว่าจะเพิ่มเป็นสองเท่าภายใน พ.ศ. ๒๕๖๘

นับตั้งแต่การประชุมสหประชาชาติว่าด้วยเรื่องสิ่งแวดล้อมและการพัฒนา เมื่อ พ.ศ. ๒๕๓๕ การจัดชื้อจัดจ้าง สีเขียวได้รับการพิจารณาว่าเป็นเครื่องมือที่มีประสิทธิภาพมากที่สุดแห่งหนึ่ง สำหรับการส่งเสริมการผลิตสินค้าและบริการ อย่างยั่งยืน ตั้งแต่ ๑ เมษายน ๒๕๕๖ โครงการจัดซื้อจัดจ้างสีเขียวได้กลายเป็นกรอบการดำเนินงานของโครงการสิ่งแวดล้อม แห่งสหประชาชาติ (United Nations Environment Programme: UNEP) ในระยะ ๑๐ ปี อย่างเป็นทางการ และในแต่ละ ประเทศในกลุ่มอาเซียนมีการพัฒนาฉลากด้านสิ่งแวดล้อมเป็นของตนเอง เช่น ฉลากลดพลังงาน ฉลากที่เป็นมิตร กับสิ่งแวดล้อม และฉลากฟุตพริ้นท์ เป็นต้น นอกจากนี้ กลุ่มอาเซียนยังมีข้อตกลงด้านสิ่งแวดล้อมพหุภาคี เพื่ออำนวย ความสะดวกในระดับภูมิภาคในการเสริมสร้างศักยภาพ ประสบการณ์ และแนวทางปฏิบัติที่ดีที่สุด โดยมีการร่วมมือกันในการ ดำเนินการตามอนุสัญญาระหว่างประเทศ ได้แก่ อนุสัญญาบาเซลว่าด้วยการควบคุมการเคลื่อนย้ายข้ามแดนของของเสีย อันตรายและการกำจัด อนุสัญญารอตเตอร์ดัมว่าด้วยกระบวนการแจ้งข้อมูลสารเคมีล่วงหน้าสำหรับสารเคมีอันตรายและ

สารเคมีป้องกันกำจัดศัตรูพืชและสัตว์บางชนิดในการค้าระหว่างประเทศ อนุสัญญาสตอกโฮล์มว่าด้วยสารมลพิษ ที่ค้างยาวนาน และอนุสัญญามินามะตะว่าด้วยปรอท โดยมีการประชุมความร่วมมือในระหว่างวันที่ ๒๔ เมษายน-๕ พฤษภาคม ๒๕๖๐ ณ กรุงเจนีวา สมาพันธรัฐสวิส (The ASEAN Secretariat, 2017)

๑.๓.๓ อนุสัญญาและข้อตกลงระหว่างประเทศด้านทรัพยากรธรรมชาติและสิ่งแวดล้อม

ปัญหาความเสื่อมโทรมของทรัพยากรธรรมชาติและคุณภาพสิ่งแวดล้อมที่เกิดขึ้นในแต่ละประเทศ ได้ส่งผลกระทบ ต่อกันไม่เพียงแต่ประเทศใดประเทศหนึ่งเท่านั้น ประเทศต่างๆ จึงมีความร่วมมือกันในการแก้ไขและป้องกันปัญหาที่เกิดขึ้น โดยการจัดทำข้อตกลงระหว่างประเทศที่เกี่ยวข้องกับทรัพยากรธรรมชาติและสิ่งแวดล้อม และดำเนินงานตามข้อตกลง ดังกล่าวร่วมกัน ซึ่งประเทศไทยได้ลงนามเข้าร่วม และมอบหมายหน่วยงานเพื่อทำหน้าที่เป็นหน่วยประสานงานหลัก ได้แก่ สำนักงานคณะกรรมการพัฒนาการเศรษฐกิจและสังคมแห่งชาติ สำนักงานนโยบายและแผนทรัพยากรธรรมชาติและ สิ่งแวดล้อม กรมอุทยานแห่งชาติ สัตว์ป่า และพันธุ์พืช กรมควบคุมมลพิษ กระทรวงเกษตรและสหกรณ์ กรมพัฒนาที่ดิน และกรมสนธิสัญญาและกฎหมาย (ตารางที่ ๑.๒)

ตารางที่ ๑.๒ หน่วยงานประสานงานหลักของอนุสัญญาและข้อตกลงระหว่างประเทศด้านทรัพยากรธรรมชาติ และสิ่งแวดล้อม

หน่วยงานประสานงานหลัก	อนุสัญญาและข้อตกลงระหว่างประเทศ ด้านทรัพยากรธรรมชาติและสิ่งแวดล้อม
สำนักงานคณะกรรมการพัฒนาการ เศรษฐกิจและสังคมแห่งชาติ	- เป้าหมายการพัฒนาที่ยั่งยืน
สำนักงานนโยบายและแผน ทรัพยากรธรรมชาติและสิ่งแวดล้อม	 อนุสัญญาว่าด้วยการคุ้มครองมรดกโลกทางวัฒนธรรมและทางธรรมชาติ อนุสัญญาว่าด้วยพื้นที่ชุ่มน้ำ อนุสัญญาว่าด้วยความหลากหลายทางชีวภาพ อนุสัญญาสหประชาชาติว่าด้วยการเปลี่ยนแปลงสภาพภูมิอากาศ
กรมอุทยานแห่งชาติ สัตว์ป่า และพันธุ์พืช	- อนุสัญญาว่าด้วยการค้าระหว่างประเทศซึ่งชนิดสัตว์ป่าและพืชป่าที่ใกล้สูญพันธุ์
กรมควบคุมมลพิษ	 อนุสัญญาสตอกโฮล์มว่าด้วยสารมลพิษที่ค้างยาวนาน อนุสัญญารอตเตอร์ดัมว่าด้วยกระบวนการแจ้งข้อมูลสารเคมีล่วงหน้า สำหรับสารเคมีอันตรายและสารเคมีป้องกันกำจัดศัตรูพืชและสัตว์บางชนิด ในการค้าระหว่างประเทศ อนุสัญญาบาเซลว่าด้วยการควบคุมการเคลื่อนย้ายข้ามแดนของของเสียอันตราย และการกำจัด อนุสัญญามินามาตะว่าด้วยปรอท ข้อตกลงอาเซียน เรื่อง มลพิษจากหมอกควันข้ามแดน
กระทรวงเกษตรและสหกรณ์	- สนธิสัญญาระหว่างประเทศว่าด้วยทรัพยากรพันธุกรรมพืชเพื่ออาหาร และการเกษตร
กรมพัฒนาที่ดิน	- อนุสัญญาสหประชาชาติว่าด้วยการต่อต้านการแปรสภาพเป็นทะเลทราย
กรมสนธิสัญญาและกฎหมาย	- อนุสัญญาสหประชาชาติว่าด้วยกฎหมายทะเล

สาระสำคัญของอนุสัญญาและข้อตกลงระหว่างประเทศด้านทรัพยากรธรรมชาติและสิ่งแวดล้อม สรุปได้ดังนี้

๑) เป้าหมายการพัฒนาที่ยั่งยืน

เป้าหมายการพัฒนาที่ยั่งยืน (Sustainable Development Goals: SDGs) เป็นเป้าหมายที่ได้รับการรับรอง จากการประชุมระดับผู้นำของสหประชาชาติ ที่จัดขึ้นระหว่างวันที่ ๒๕-๒๓ กันยายน ๒๕๕๘ ให้เป็นเป้าหมายการพัฒนาของ ประชาคมโลกในอีก ๑๕ ปีข้างหน้า จนถึงปี พ.ศ. ๒๕๗๓ (ค.ศ. ๒๐๓๐) ประกอบด้วย ๑๗ เป้าหมาย โดยเป้าหมายที่เกี่ยวกับ การจัดการสิ่งแวดล้อม ได้แก่ เป้าหมายที่ ๖ สร้างหลักประกันว่าจะมีการจัดให้มีน้ำและสุขอนามัยสำหรับทุกคน และมีการ บริหารจัดการที่ยั่งยืน เป้าหมายที่ ๗ สร้างหลักประกันให้ทุกคนสามารถเข้าถึงพลังงานสมัยใหม่ที่ยั่งยืนในราคาที่ย่อมเยา เป้าหมายที่ ๑๑ ทำให้เมืองและการตั้งถิ่นฐานของมนุษย์ มีความปลอดภัย มีความต้านทานและยืดหยุ่นต่อการเปลี่ยนแปลง อย่างครอบคลุมและยั่งยืน เป้าหมายที่ ๑๒ สร้างหลักประกันให้มีรูปแบบการผลิตและการบริโภคที่ยั่งยืน เป้าหมายที่ ๑๓ ปฏิบัติการอย่างเร่งด่วนเพื่อต่อสู้กับการเปลี่ยนแปลงสภาพภูมิอากาศและผลกระทบที่เกิดขึ้น เป้าหมายที่ ๑๔ อนุรักษ์และ ใช้ประโยชน์จากมหาสมุทร ทะเล และทรัพยากรทางทะเลอย่างยั่งยืน เพื่อการพัฒนาที่ยั่งยืน และเป้าหมายที่ ๑๕ ปกป้อง พื้นฟู และสนับสนุนการใช้ระบบนิเวศบนบกอย่างยั่งยืน จัดการปาไม้อย่างยั่งยืน ต่อสู้การกลายสภาพเป็นทะเลทราย หยุดการเสื่อมโทรมของที่ดินและฟื้นฟูกลับมาใหม่ และหยุดยั้งการสูญเสียความหลากหลายทางชีวภาพ (สำนักงาน คณะกรรมการพัฒนาการเศรษฐกิจและสังคมแห่งชาติ, ๒๕๕๕๗)

ในการนี้ ประเทศไทยได้ตั้งคณะกรรมการเพื่อการพัฒนาที่ยั่งยืน (กพย.) โดยมีนายกรัฐมนตรีเป็นประธาน กรรมการ และมีกลไกการขับเคลื่อนของ กพย. คือ คณะอนุกรรมการ จำนวน ๓ คณะ ได้แก่ (๑) คณะอนุกรรมการขับเคลื่อน เป้าหมายการพัฒนาที่ยั่งยืน (๒) คณะอนุกรรมการส่งเสริมความเข้าใจและประเมินผลการพัฒนาที่ยั่งยืนตามหลักปรัชญา ของเศรษฐกิจพอเพียง และ (๓) คณะอนุกรรมการพัฒนาระบบข้อมูลสารสนเทศเพื่อสนับสนุนการพัฒนาที่ยั่งยืน และ ้มีการแต่งตั้งคณะทำงานภายใต้คณะอนุกรรมการขับเคลื่อนเป้าหมายการพัฒนาที่ยั่งยืน เพื่อช่วยการดำเนินงานของ คณะอนุกรรมการฯ จำนวน ๓ คณะ คือ (๑) คณะทำงานเพื่อบูรณาการการดำเนินงานขับเคลื่อนเป้าหมายการพัฒนาที่ยั่งยืน (๒) คณะทำงานจัดทำรายงานผลการดำเนินงานตามเป้าหมายการพัฒนาที่ยั่งยืน และ (๓) คณะทำงานปรับปรุงกลไก มาตรการด้านเศรษฐศาสตร์ สังคม และกฎหมายเพื่อส่งเสริมการพัฒนาที่ยั่งยืน ซึ่งการดำเนินงานที่ผ่านมาของ คณะอนุกรรมการขับเคลื่อนเป้าหมายการพัฒนาที่ยั่งยืน ประกอบด้วย การกำหนดหน่วยงานรับผิดชอบหลัก/ร่วม และ หน่วยงานสนับสนุน เพื่อขับเคลื่อนเป้าหมายการพัฒนาที่ยั่งยืน ทั้ง ๑๗ เป้าหมาย การจัดทำแผนที่นำทาง (Roadmap) การขับเคลื่อนเป้าหมายการพัฒนาที่ยั่งยืนแต่ละเป้าหมาย การจัดประชุมเพื่อจัดลำดับความสำคัญ ๓๐ เป้าประสงค์ ที่มีความพร้อมและความสำคัญที่จะต้องดำเนินการขับเคลื่อนก่อนและจัดทำแผนที่นำทาง (Roadmap) ทั้งหมด ๑๖๙ เป้าประสงค์ รวมทั้งการสร้างความรู้ความเข้าใจร่วมกันของทุกภาคส่วน ทั้งภาควิชาการ ภาครัฐ ภาคเอกชน เครือข่าย ประชาสังคม และเยาวชน ตลอดจนการขับเคลื่อนเป้าหมายการพัฒนาที่ยั่งยืนในระดับพื้นที่ โดยสร้างเครือข่ายการทำงาน ร่วมกันระหว่างหน่วยงานภาครัฐ ทั้งส่วนกลาง ส่วนภูมิภาค และส่วนท้องถิ่น ในการขับเคลื่อนเป้าหมายการพัฒนาที่ยั่งยืน ไปสู่การปฏิบัติอย่างบูรณาการและมีประสิทธิภาพ (สำนักงานคณะกรรมการพัฒนาการเศรษฐกิจและสังคมแห่งชาติ, ๒๕๖๑ฉ) นอกจากนี้ ได้มีการจัดทำรายงานการทบทวนผลการดำเนินงานตามวาระการพัฒนาที่ยั่งยืนโดยสมัครใจ



(Voluntary National Review: VNR) ใน พ.ศ. ๒๕๖๐ ซึ่งสะท้อนให้เห็นถึงการนำเป้าหมาย SDGs เข้าสู่กระแสหลัก ของนโยบายประเทศ และการให้ความสำคัญทั้งการรายงานผลและกระบวนการจัดทำรายงาน ที่ช่วยสร้างความตระหนัก และขับเคลื่อนให้ภาคส่วนที่เกี่ยวข้องเข้ามามีส่วนร่วมและเข้าใจสถานการณ์ของประเทศร่วมกัน (สำนักงานคณะกรรมการ พัฒนาการเศรษฐกิจและสังคมแห่งชาติ, ๒๕๖๑ง) ต่อมาได้มีการแต่งตั้งคณะอนุกรรมการการประเมินสิ่งแวดล้อมระดับ ยุทธศาสตร์ (Strategic Environmental Assessment: SEA) ภายใต้คณะกรรมการเพื่อการพัฒนาที่ยั่งยืน อีก ๑ คณะ ซึ่งได้แต่งตั้งคณะทำงาน ๒ คณะ คือ (๑) คณะทำงานพัฒนาการจัดทำการประเมินสิ่งแวดล้อมระดับยุทธศาสตร์ และ (๒) คณะทำงานจัดทำแนวทางการประเมินสิ่งแวดล้อมระดับยุทธศาสตร์ ประกอบด้วย ประเภทของแผน/แผนงานและพื้นที่ที่ควรทำ SEA กระบวนการ หลักเกณฑ์ และวิธีการในการจัดทำ SEA องค์กรและกลไก รวมทั้งระเบียบที่เกี่ยวข้องในการขับเคลื่อน SEA และแนวทางการ สร้างความรู้ความเข้าใจร่วมกันและการเพิ่มศักยภาพ ตลอดจนการเผยแพร่หลักเกณฑ์และแนวทางการประเมิน SEA ให้กับ หน่วยงานที่เกี่ยวข้อง

๒) อนุสัญญาว่าด้วยการคุ้มครองมรดกโลกทางวัฒนธรรมและทางธรรมชาติ

อนุสัญญาว่าด้วยการคุ้มครองมรดกโลกทางวัฒนธรรมและทางธรรมชาติ (Convention Concerning the Protection of the World Cultural and Natural Heritage) เป็นอนุสัญญาฯ ที่คุ้มครอง ทั้งแหล่งที่มนุษย์สร้างขึ้นและ แหล่งธรรมชาติที่ทรงคุณค่าและโดดเด่นของโลก ให้เป็นมรดกตกทอดแก่คนรุ่นหลัง ริเริ่มขึ้นโดยองค์การยูเนสโก เมื่อ พ.ศ. ๒๕๑๕ (ค.ศ. ๑๙๗๒) ปัจจุบันมีประเทศที่เข้าร่วมเป็นภาคือนุสัญญาฯ ๑๙๓ ประเทศ (ข้อมูล ณ เดือนกรกฎาคม ๒๕๖๐) รวมประเทศไทยซึ่งเข้าร่วม เมื่อวันที่ ๑๗ กันยายน ๒๕๓๐ โดยมีสำนักงานนโยบายและแผนทรัพยากรธรรมชาติ และสิ่งแวดล้อม เป็นหน่วยประสานงานหลัก (สำนักงานนโยบายและแผนทรัพยากรธรรมชาติและสิ่งแวดล้อม, ๒๕๕๕ก) การประชุมคณะกรรมการมรดกโลกสมัยสามัญ ครั้งที่ ๔๑ เมื่อวันที่ ๒-๑๒ กรกฎาคม ๒๕๖๐ ณ เมืองคราคูฟ สาธารณรัฐ โปแลนด์ ที่ประชุมได้เห็นชอบให้บรรจุรายชื่อแหล่งมรดกทางวัฒนธรรมและแหล่งมรดกทางธรรมชาติ จำนวน ๘๒ แหล่ง ไว้ในบัญชีรายชื่อเบื้องต้น (Tentative List) ของศูนย์มรดกโลก ซึ่งรวมถึงพระธาตุพนม กลุ่มสิ่งก่อสร้างทางประวัติศาสตร์ และภูมิทัศน์ที่เกี่ยวข้อง ทำให้ประเทศไทยมีแหล่งมรดกทางวัฒนธรรมและแหล่งมรดกทางธรรมชาติในบัญชีรายชื่อเบื้องต้น จำนวน ๖ แหล่ง แบ่งเป็นแหล่งมรดกทางธรรมชาติ ๑ แหล่ง และแหล่งมรดกทางรัฒนธรรม ๕ แหล่ง ทั้งนี้ ในการประชุม ดังกล่าว ประเทศไทยได้มีการรายงานสถานภาพการอนุรักษ์แหล่งมรดกโลก พื้นที่กลุ่มปาดงพญาเย็น-เขาใหญ่ ตามมติ คณะกรรมการมรดกโลก ในการประชุมสมัยสามัญ ครั้งที่ ๔๐ เกี่ยวกับการดำเนินการของประเทศไทยในการปกป้องคุ้มครอง แหล่งมรดกโลกดังกล่าว (สำนักงานนโยบายและแผนทรัพยากรธรรมชาติและสิ่งแวดล้อม, ๒๕๖๑ข)

๓) อนุสัญญาว่าด้วยพื้นที่ชุ่มน้ำ หรืออนุสัญญาแรมซาร์

อนุสัญญาว่าด้วยพื้นที่ชุ่มน้ำ หรืออนุสัญญาแรมซาร์ (Ramsar Convention on Wetlands) เป็นข้อตกลง ระหว่างรัฐบาลที่กำหนดกรอบการทำงานสำหรับความร่วมมือระหว่างประเทศ เพื่อการอนุรักษ์แหล่งที่อยู่อาศัยที่เป็นพื้นที่ชุ่มน้ำ ด้วยการจัดการเพื่อใช้ประโยชน์อย่างชาญฉลาด อนุสัญญาฯ มีผลบังคับใช้เมื่อ พ.ศ. ๒๕๑๘ ซึ่งมีประเทศที่เข้าร่วมเป็นภาคื อนุสัญญาฯ จำนวน ๑๖๘ ประเทศ (ข้อมูล ณ เดือนสิงหาคม ๒๕๕๘) ซึ่งประเทศไทยเข้าเป็นภาคือนุสัญญาฯ มีผลบังคับใช้ เมื่อวันที่ ๑๓ กันยายน ๒๕๔๑ โดยสำนักงานนโยบายและแผนทรัพยากรธรรมชาติและสิ่งแวดล้อม เป็นหน่วยประสานงานหลัก ปัจจุบันประเทศไทยมีพื้นที่ชุ่มน้ำที่อยู่ในทะเบียนรายนามพื้นที่ชุ่มน้ำที่มีความสำคัญระหว่างประเทศ ทั้งสิ้น ๑๔ แห่ง (สำนักงานนโยบายและแผนทรัพยากรธรรมชาติและสิ่งแวดล้อม, ๒๕๖๑ค) สำหรับการดำเนินงานใน พ.ศ. ๒๕๖๐ เป็นการ เตรียมการประชุมภาคือนุสัญญาฯ ครั้งที่ ๑๓ ซึ่งกำหนดจัดขึ้น ระหว่างวันที่ ๒๑-๒๘ ตุลาคม ๒๕๖๑ ณ เมืองดูไบ สาธารณรัฐ อาหรับเอมิเรตส์ ภายใต้หัวข้อ "พื้นที่ชุ่มน้ำเพื่อเมืองที่ยั่งยืนในอนาคต" (สำนักงานนโยบายและแผนทรัพยากรธรรมชาติและ สิ่งแวดล้อม, ๒๕๖๑ง)

๔) อนุสัญญาว่าด้วยความหลากหลายทางชีวภาพ

อนุสัญญาว่าด้วยความหลากหลายทางชีวภาพ (Convention on Biological Diversity: CBD) มีวัตถุประสงค์ เพื่ออนุรักษ์ความหลากหลายทางชีวภาพ เพื่อใช้ประโยชน์ความหลากหลายทางชีวภาพอย่างยั่งยืนและเพื่อแบ่งปัน ผลประโยชน์ที่ได้จากการใช้ทรัพยากรพันธุกรรมอย่างเท่าเทียมและยุติธรรม ซึ่งประเทศไทยได้เข้าร่วมเป็นภาคือนุสัญญาฯ และมีผลบังคับใช้ เมื่อวันที่ ๒๙ มกราคม ๒๕๔๗ มีประเทศที่เข้าร่วมเป็นภาคือนุสัญญาฯ จำนวน ๑๙๖ ประเทศ (ข้อมูล ณ เดือนพฤษภาคม ๒๕๕๘) โดยมีสำนักงานนโยบายและแผนทรัพยากรธรรมชาติและสิ่งแวดล้อม เป็นหน่วยงานประสานงาน หลัก (สำนักงานนโยบายและแผนทรัพยากรธรรมชาติและสิ่งแวดล้อม, ๒๕๖๐จ) ในการประชุมสมัชชาภาคือนุสัญญาว่าด้วย ความหลากหลายทางชีวภาพ สมัยที่ ๑๓ ระหว่างวันที่ ๔-๑๗ ธันวาคม ๒๕๕๙ ณ เมืองแคนคูน สหรัฐเม็กซิโก ได้รับรอง ปฏิญญาแคนคูนว่าด้วยการบูรณาการการอนุรักษ์และใช้ประโยชน์ความหลากหลายทางชีวภาพอย่างยั่งยืนเพื่อความเป็นอยู่ ที่ดี (สำนักเลขาธิการคณะรัฐมนตรี, ๒๕๖๐ก) นอกจากนี้ ยังได้เห็นชอบรูปแบบการจัดทำรายงานแห่งชาติด้านความ หลากหลายทางชีวภาพ ฉบับที่ ๖ สำหรับการจัดทำรายงานแห่งชาติของประเทศไทยในครั้งนี้ คณะรัฐมนตรีมีมติเมื่อวันที่ ๒๘ มีนาคม ๒๕๖๐ เห็นชอบให้สำนักงานนโยบายและแผนทรัพยากรธรรมชาติและสิ่งแวดล้อม เป็นหน่วยงานหลักในการจัดทำรายงานเพื่อเสนอต่อสำนักเลขาธิการอนุสัญญาฯ ภายในวันที่ ๓๑ ธันวาคม ๒๕๖๑ (สำนักงานนโยบายและแผน ทรัพยากรธรรมชาติและสิ่งแวดล้อม, ๒๕๖๐ฉ)

๕) อนุสัญญาว่าด้วยการค้าระหว่างประเทศซึ่งชนิดสัตว์ป่าและพืชป่าที่ใกล้สูญพันธุ์

อนุสัญญาว่าด้วยการค้าระหว่างประเทศซึ่งชนิดสัตว์ป่าและพืชป่าที่ใกล้สูญพันธุ์ (Convention on International Trade in Endangered Species of Wild Fauna and Flora: CITES) มีวัตถุประสงค์เพื่ออนุรักษ์ทรัพยากร สัตว์ป่าและพืชป่า ชนิดพันธุ์ที่ใกล้จะสูญพันธุ์ หรือถูกคุกคาม อันเนื่องมาจากการค้าระหว่างประเทศ โดยสร้างเครือข่าย ทั่วโลกเพื่อควบคุมการค้าระหว่างประเทศ ทั้งสัตว์ป่า พืชป่า และผลิตภัณฑ์ ควบคุมโดยระบบใบอนุญาต (Permit) ซึ่งกำหนด ให้การค้าสัตว์ป่าและพืชป่าที่อนุสัญญาฯ กำหนด จะต้องมีใบอนุญาตในการส่งออก การส่งกลับออกไป การนำเข้า และ การนำเข้าจากทะเล โดยมีประเทศเข้าร่วมในอนุสัญญาฯ ๑๘๓ ประเทศ (ข้อมูล ณ เดือนมีนาคม ๒๕๖๑) ซึ่งประเทศไทยลงนาม รับรองอนุสัญญาฯ เมื่อ พ.ศ. ๒๕๑๘ และให้สัตยาบันเมื่อวันที่ ๒๑ มกราคม ๒๕๒๖ มีกรมอุทยานแห่งชาติ สัตว์ป่า และพันธุ์พืช เป็นหน่วยประสานงานหลัก (กรมอุทยานแห่งชาติ สัตว์ป่า และพันธุ์พืช, ๒๕๖๑) การดำเนินงานใน พ.ศ. ๒๕๕๘ ได้มี



การประชุมภาคือนุสัญญาฯ ครั้งที่ ๑๗ เมื่อวันที่ ๒๔ กันยายน-๕ ตุลาคม ๒๕๕๘ ณ เมืองโจฮันเนสเบิร์ก สาธารณรัฐ แอฟริกาใต้ ซึ่งได้มีข้อตัดสินใจให้ภาคีแห่งอนุสัญญาฯ นำไปปฏิบัติเพื่อให้เป็นไปตามบทบัญญัติแห่งอนุสัญญาฯ รวมถึงมีการ ลงมติรับรองการเปลี่ยนแปลงบัญชีชนิดพันธุ์สัตว์ป่าและพืชป่าแนบท้ายอนุสัญญาฯ (สำนักเลขาธิการคณะรัฐมนตรี, ๒๕๕๘)

ь) อนุสัญญาสตอกโฮล์มว่าด้วยสารมลพิษที่ค้างยาวนาน

อนุสัญญาสตอกโฮล์มว่าด้วยสารมลพิษที่ค้างยาวนาน (Stockholm Convention on Persistent Organic Pollutants: POPs) มีวัตถุประสงค์เพื่อลดและเลิกการผลิต การใช้ และการปลดปล่อยสารมลพิษที่ตกค้างยาวนาน (สาร POPs) ปัจจุบันมีประเทศภาคีสมาชิก ๑๘๒ ประเทศ (ข้อมูล ณ วันที่ ๒๔ เมษายน ๒๕๖๑) ประเทศไทยได้ร่วมลงนาม ในอนุสัญญาฯ เมื่อวันที่ ๒๒ พฤษภาคม ๒๕๔๕ และได้ให้สัตยาบันในอนุสัญญาฯ เมื่อวันที่ ๓๑ มกราคม ๒๕๔๘ โดยมี กรมควบคุมมลพิษทำหน้าที่เป็นศูนย์ประสานงานอนุสัญญาฯ ของประเทศไทย และมีคณะอนุกรรมการอนุสัญญาฯ ที่แต่งตั้ง โดยคณะกรรมการสิ่งแวดล้อมแห่งชาติ เป็นกลไกในการขับเคลื่อนการดำเนินงานใน พ.ศ. ๒๕๖๐ ได้มีการประชุมรัฐภาคี อนุสัญญาฯ สมัยที่ ๘ เมื่อวันที่ ๒๔ เมษายน-๕ พฤษภาคม ๒๕๖๐ ณ นครเจนีวา สมาพันธรัฐสวิส ซึ่งมีมติข้อตัดสินใจ ในประเด็นหลักที่เกี่ยวข้องกับการดำเนินงานตามอนุสัญญาฯ ได้แก่ มาตรการในการลดหรือเลิกการปลดปล่อยสารมลพิษ ที่ตกค้างยาวนาน (สาร POPs) จากการผลิตและการใช้โดยจงใจและไม่จงใจ และที่เกิดจากของเสีย การพิจารณารายชื่อสารเคมี เพิ่มเติมในภาคผนวกของอนุสัญญาฯ แผนจัดการระดับชาติเพื่อการปฏิบัติตามอนุสัญญาฯ การให้ความช่วยเหลือด้านเทคนิค วิชาการ การจัดส่งรายงานของประเทศ ทรัพยากรและกลไกทางการเงิน การประเมินความมีประสิทธิผลของอนุสัญญาฯ ความร่วมมือและการประสานงานระหว่างประเทศ การปรับปรุงแก้ไขภาคผนวก เอ ของอนุสัญญาฯ โดยบรรจุรายชื่อสารเคมี ๒ ชนิด ได้แก่ Decabromodiphenyl-Ether และ Short-Chain Chlorinated Paraffins ซึ่งภาคีสมาชิกต้องดำเนินมาตรการ ห้ามผลิต ห้ามใช้ และกำจัดให้หมดไป โดยมีข้อยกเว้นสำหรับอุตสาหกรรมบางประเภท และการปรับปรุงแก้ไขภาคผนวก ซี ของอนุสัญญาฯ โดยให้บรรจุรายชื่อสาร Hexachlorobutadiene ซึ่งภาคีสมาชิกต้องดำเนินมาตรการลดและเลิกการ ปลดปล่อยสารนี้โดยไม่จงใจ (กรมควบคุมมลพิษ, ๒๕๖๑ก)

๗) อนุสัญญารอตเตอร์ดัมว่าด้วยกระบวนการแจ้งข้อมูลสารเคมีล่วงหน้าสำหรับสารเคมีอันตรายและสารเคมี ป้องกันกำจัดศัตรูพืชและสัตว์บางชนิดในการค้าระหว่างประเทศ

อนุสัญญารอตเตอร์ดัมว่าด้วยกระบวนการแจ้งข้อมูลสารเคมีอ่วงหน้าสำหรับสารเคมีอันตรายและสารเคมี ป้องกันกำจัดศัตรูพืชและสัตว์บางชนิดในการค้าระหว่างประเทศ (Rotterdam Convention on the Prior Informed Consent Procedure for Certain Hazardous Chemicals and Pesticides in International Trade: PIC) มีวัตถุประสงค์ เพื่อส่งเสริมความร่วมมือและรับผิดชอบร่วมกันในการปกป้องสุขภาพอนามัยของมนุษย์และสิ่งแวดล้อมจากอันตรายของ สารเคมี ปัจจุบันมีประเทศภาคีสมาชิก ๑๖๐ ประเทศ (ข้อมูล ณ วันที่ ๒๔ เมษายน ๒๕๖๑) ประเทศไทยได้ให้ภาคยานุวัติ ต่ออนุสัญญารอตเตอร์ดัมา เมื่อวันที่ ๑๘ กุมภาพันธ์ ๒๕๔๔ และมีผลบังคับใช้ ตั้งแต่วันที่ ๒๔ กุมภาพันธ์ ๒๕๔๗ โดยมี กรมควบคุมมลพิษทำหน้าที่เป็นศูนย์ประสานงานอนุสัญญาฯ ของประเทศไทย และมีคณะอนุกรรมการอนุสัญญาฯ ที่แต่งตั้ง โดยคณะกรรมการสิ่งแวดล้อมแห่งชาติ เป็นกลไกในการขับเคลื่อนการดำเนินงาน ใน พ.ศ. ๒๕๖๐ ได้มีการประชุมรัฐภาคี อนุสัญญาฯ สมัยที่ ๘ เมื่อวันที่ ๒๔ เมษายน-๕ พฤษภาคม ๒๕๖๐ ณ นครเจนีวา สมาพันธรัฐสวิส ซึ่งมีมติข้อตัดสินใจ ในประเด็นหลักที่เกี่ยวข้องกับการดำเนินงานตามอนุสัญญาฯ ได้แก่ การทบทวนสถานภาพการดำเนินงาน พิจารณาบรรจุ รายชื่อสารเคมีเพิ่มเติม และปรับปรุงแก้ไขภาคผนวก III ของอนุสัญญาฯ (สารเคมีป้องกันกำจัดศัตรูพืชและสัตว์ ได้แก่ สาร Carbofuran และสาร Trichlorfon และสารเคมีอุตสาหกรรม ได้แก่ Short-Chain Chlorinated Paraffins และ Tributyltin Compounds มีผลบังคับใช้วันที่ ๑๕ กันยายน ๒๕๖๐) และการให้ความช่วยเหลือด้านเทคนิควิชาการ ทรัพยากรทางการเงิน และการประสานความร่วมมือระหว่างประเทศ (กรมควบคุมมลพิษ, ๒๕๖๑ก)

๘) อนุสัญญาบาเซลว่าด้วยการควบคุมการเคลื่อนย้ายข้ามแดนของของเสียอันตรายและการกำจัด

อนุสัญญาบาเซลว่าด้วยการควบคุมการเคลื่อนย้ายข้ามแดนของของเสียอันตรายและการกำจัด (Basel Convention on the Control of Transboundary Movements of Hazardous Wastes and Their Disposal: BASEL) มีวัตถุประสงค์เพื่อลดการเคลื่อนย้ายข้ามแดนของของเสียอันตรายให้เหลือน้อยที่สุด ปัจจุบันมีประเทศภาคีสมาชิก ๑๘๖ ประเทศ (ข้อมูล ณ วันที่ ๒๔ เมษายน ๒๕๖๑) ประเทศไทยให้สัตยาบันเป็นภาคีสมาชิกอนุสัญญาฯ เมื่อวันที่ ๒๔ พฤศจิกายน ๒๕๔๐ และมีผลบังคับใช้ ตั้งแต่วันที่ ๒๒ กุมภาพันธ์ ๒๕๔๑ โดยมีกรมควบคุมมลพิษทำหน้าที่เป็นศูนย์ประสานงาน อนุสัญญาฯ ของประเทศไทย และมีคณะอนุกรรมการอนุสัญญาฯ ที่แต่งตั้งโดยคณะกรรมการสิ่งแวดล้อมแห่งชาติ เป็นกลไก ในการขับเคลื่อนการดำเนินงานใน พ.ศ. ๒๕๖๐ ได้มีการประชุมรัฐภาคือนุสัญญาฯ สมัยที่ ๑๓ เมื่อวันที่ ๒๔ เมษายน-๕ พฤษภาคม ๒๕๖๐ ณ นครเจนีวา สมาพันธรัฐสวิส ซึ่งมีมติข้อตัดสินใจในประเด็นหลักที่เกี่ยวข้องกับการดำเนินงาน ตามอนุสัญญาฯ ได้แก่ การปรับปรุงประสิทธิภาพการดำเนินงานอนุสัญญาฯ กรอบแผนงาน ยุทธศาสตร์ ปฏิญญา คาร์ตาเฮนาว่าด้วยการป้องกัน การลด และการนำกลับมาใช้ประโยชน์ใหม่ของของเสียอันตรายและของเสียอื่น แนวทาง ้ด้านเทคนิควิชาการการแก้ไขภาคผนวกของอนุสัญญาฯ การจำแนกประเภทและคุณลักษณะความเป็นอันตรายของของเสีย กฎหมาย การบังคับใช้ การกำกับดูแล แผนงานโครงการหุ้นส่วนความร่วมมืออนุสัญญาฯ การรื้อถอนเรืออย่างปลอดภัย ต่อสิ่งแวดล้อม และความร่วมมือกับองค์กรทางทะเลระหว่างประเทศ รวมทั้งแผนงานและการดำเนินการสำหรับที่ประชุม Open-ended Working Group (OEWG) ระหว่าง ค.ศ. ๒๐๑๘-๒๐๑๙ (กรมควบคุมมลพิษ, ๒๕๖๑ก) การดำเนินงาน ใน พ.ศ. ๒๕๖๑ ได้มีการประชุมคณะอนุกรรมการอนุสัญญาบาเซลครั้งที่ ๑/๒๕๖๑ โดยที่ประชุมได้เห็นชอบกับมาตรการ จัดการขยะอิเล็กทรอนิกส์จากการนำเข้า ได้แก่ (๑) เพิ่มความเข้มงวดในการควบคุมการนำเข้าขยะอิเล็กทรอนิกส์ทั้งระบบ ์ ตั้งแต่ต้นทางจนถึงปลายทาง ประกอบด้วย การเพิ่มระบบการกำกับการขนส่งจากท่าเรือไปยังโรงงาน การเพิ่มความเข้มงวด ในการตรวจสอบโรงงาน การเพิ่มบทลงโทษกับผู้กระทำความผิด การผลักดันให้มีการนำกลับของเสียโดยประเทศส่งออก อย่างเคร่งครัด การกำหนดให้มีเงินประกันหากเกิดความเสียหายจากการสำแดงเท็จหรือปฏิบัติการไม่ถูกต้อง (๒) มาตรการ ยกเลิกการนำเข้าขยะอิเล็กทรอนิกส์ (๓) การรายงานข้อมูลปริมาณการนำเข้าขยะอิเล็กทรอนิกส์ทุก ๖ เดือน และ (๔) จัดทำ แผนปฏิบัติการภายใต้มาตรการดังกล่าว นอกจากนี้ ยังมีการแต่งตั้งคณะอนุกรรมการเพื่อบูรณาการการจัดการขยะอิเล็กทรอนิกส์ และเศษพลาสติกที่นำเข้าจากต่างประเทศอย่างเป็นระบบ เพื่อติดตามความคืบหน้าการดำเนินงานในมาตรการระยะสั้นและ หาแนวทางดำเนินการในระยะต่อไป (กรมควบคุมมลพิษ, ๒๕๖๑ข)



๙) อนุสัญญามินามาตะว่าด้วยปรอท

อนุสัญญามินามาตะว่าด้วยปรอท (Minamata Convention on Mercury) มีวัตถุประสงค์เพื่อมุ่งเน้นการลด และเลิกการใช้ปรอทและสารประกอบปรอท รวมถึงการลดการปลดปล่อยทางอากาศ ทางดิน และทางน้ำ จากกิจกรรม ของมนุษย์ ปัจจุบันมีประเทศภาคีสมาชิก ๙๑ ประเทศ (ข้อมูล ณ วันที่ ๒๔ เมษายน ๒๕๖๑) ซึ่งประเทศไทยได้ทำการ ภาคยานุวัติเข้าร่วมเป็นภาคีสมาชิกอนุสัญญาฯ เมื่อวันที่ ๒๒ มิถุนายน ๒๕๖๐ และมีผลบังคับใช้ตั้งแต่วันที่ ๒๐ กันยายน ๒๕๖๐ โดยมีคณะอนุกรรมการอนุสัญญาฯ ที่แต่งตั้งโดยคณะกรรมการสิ่งแวดล้อมแห่งชาติ เป็นกลไกในการขับเคลื่อน และมีกรมควบคุมมลพิษทำหน้าที่ฝ่ายเลขานุการในคณะอนุกรรมการอนุสัญญาฯ การดำเนินงานใน พ.ศ. ๒๕๖๐ ได้มีการ ประชุมรัฐภาคือนุสัญญามินามาตะฯ สมัยที่ ๑ เมื่อวันที่ ๒๔-๒๙ กันยายน ๒๕๖๐ ณ นครเจนีวา สมาพันธรัฐสวิส ซึ่งมีมติ ข้อตัดสินใจในประเด็นหลักที่เกี่ยวข้องกับการดำเนินงานตามอนุสัญญาฯ ได้แก่ แนวทาง ๑) การบรรจุกิจกรรมการเผา ในที่โล่งเป็นแหล่งกำเนิดที่มีการปลดปล่อยปรอทและสารประกอบปรอทสู่บรรยากาศ ๒) หลักเกณฑ์การปล่อยมลพิษปรอทสู่ดินและน้ำ ๔) การกักเก็บชั่วคราวของปรอท ๕) หลักเกณฑ์ของเสียปรอท และ ๖) การจัดการพื้นที่ปนเปื้อนปรอท (กรมควบคุมมลพิษ, ๒๕๖๑ก)

๑๐) อนุสัญญาสหประชาชาติว่าด้วยการเปลี่ยนแปลงสภาพภูมิอากาศ

อนุสัญญาสหประชาชาติว่าด้วยการเปลี่ยนแปลงสภาพภูมิอากาศ (United Nations Framework Convention on Climate Change: UNFCCC) จัดทำขึ้นเพื่อปกป้องชั้นบรรยากาศของโลก โดยการรักษาระดับปริมาณก๊าซเรือนกระจก ในชั้นบรรยากาศให้อยู่ในระดับที่ปลอดภัย โดยประเทศภาคีต้องดูแลควบคุมให้ก๊าซที่ทำให้เกิดภาวะเรือนกระจกในประเทศ ของตนอยู่ในระดับที่ไม่ก่อให้เกิดอันตรายต่อชั้นบรรยากาศโลก สนับสนุนให้มีการศึกษาและวิจัยเกี่ยวกับก๊าซเรือนกระจก ส่งเสริมความเข้าใจให้แก่ประชาชนให้ตระหนักถึงปัญหาดังกล่าว ปัจจุบันมีประเทศที่เข้าร่วม ๑๙๗ ประเทศ (ข้อมูล ณ เดือน มกราคม ๒๕๙๗ ซึ่งประเทศไทยได้ลงนามเข้าเป็นภาคือนุสัญญาฯ เมื่อวันที่ ๒๘ ธันวาคม ๒๕๓๗ และมีผลบังคับใช้เมื่อวันที่ ๒๘ มีนาคม ๒๕๓๗ โดยมีหน่วยงานประสานงานหลัก คือ สำนักงานนโยบายและแผนทรัพยากรธรรมชาติและสิ่งแวดล้อม (สำนักงานนโยบายและแผนทรัพยากรธรรมชาติและสิ่งแวดล้อม, ๒๕๖๑จ) ในการนี้ ประเทศไทยได้มีการจัดตั้ง คณะอนุกรรมการระดับชาติและคณะผู้เชี่ยวชาญเพื่อกำกับดูแล ให้คำปรึกษา วางกรอบนโยบาย ตลอดจนจัดประชุมเผยแพร่ ความรู้ที่เกี่ยวข้องกับการเปลี่ยนแปลงชั้นบรรยากาศผ่านทางสื่อต่างๆ สำหรับการดำเนินงานใน พ.ศ. ๒๕๖๐ ได้มีการประชุม COP23 หรือการประชุมรัฐภาคือนุสัญญาฯ สมัยที่ ๒๓ ณ เมืองบอนน์ สหพันธ์สาธารณรัฐเยอรมนี เมื่อวันที่ ๖-๑๗ พฤศจิกายน ๒๕๖๐ โดยมีสาระสำคัญและความเร่งด่วนในการแก้ไขปัญหาสภาพภูมิอากาศที่ต้องอาศัยความร่วมมือ ของประชาคมโลกภายใต้อนุสัญญาฯ (สำนักเลขาธิการคณะรัฐมนตรี, ๒๕๖๐ข)

๑๑) อนุสัญญาสหประชาชาติว่าด้วยการต่อต้านการแปรสภาพเป็นทะเลทราย

อนุสัญญาสหประชาชาติว่าด้วยการต่อต้านการแปรสภาพเป็นทะเลทราย (United Nations Convention to Combat Desertification: UNCCD) เพื่อการต่อต้านการแปรสภาพเป็นทะเลทราย ปัจจุบันมีประเทศสมาชิกอนุสัญญาฯ ๑๙๔ ประเทศ (ข้อมูล ณ เดือนกรกฎาคม ๒๕๕๔) โดยประเทศไทยเข้าร่วมเมื่อวันที่ ๕ มิถุนายน ๒๕๔๔ มีหน่วยงาน ประสานงานหลัก คือ กรมพัฒนาที่ดิน (สำนักงานนโยบายและแผนทรัพยากรธรรมชาติและสิ่งแวดล้อม, ๒๕๖๑ฉ) ทั้งนี้ การดำเนินงานใน พ.ศ. ๒๕๖๐ ได้มีการประชุมรัฐภาคือนุสัญญาสหประชาชาติว่าด้วยการต่อต้านการแปรสภาพเป็น ทะเลทราย สมัยที่ ๑๓ และการประชุมคู่ขนานขององค์กรย่อยต่างๆ ของอนุสัญญาฯ ในระหว่างวันที่ ๖-๑๖ กันยายน ๒๕๖๐ ณ เมืองออร์โดส เขตปกครองตนเองมองโกเลีย สาธารณรัฐประชาชนจีน ซึ่งได้มีการหารือเพื่อพัฒนาความร่วมมือและ การดำเนินการตามอนุสัญญาฯ ให้มีประสิทธิภาพและมีความก้าวหน้า เพื่อการบรรลุวัตถุประสงค์ คือ ความสำเร็จในการ ต่อต้านการแปรสภาพเป็นทะเลทราย ความเสื่อมโทรมของที่ดิน การบรรเทาผลกระทบจากภัยแล้ง และการแก้ไขปัญหา ความยากจน (สำนักเลขาธิการคณะรัฐมนตรี, ๒๕๖๐ค)

๑๒) อนุสัญญาสหประชาชาติว่าด้วยกฎหมายทะเล

อนุสัญญาสหประชาชาติว่าด้วยกฎหมายทะเล (United Nations Convention on the Law of the Sea: UNCLOS) โดยสมัชชาใหญ่สหประชาชาติได้มอบหมายให้คณะกรรมาธิการกฎหมายระหว่างประเทศ (International Law Commission) เป็นผู้ยกร่างอนุสัญญาเกี่ยวกับกฎหมายทะเลและใน พ.ศ. ๒๕๐๐ สมัชชาใหญ่สหประชาชาติได้มีมิติ ในการประชุมเพื่อพิจารณาร่างอนุสัญญาเกี่ยวกับกฎหมายทะเลที่คณะกรรมาธิการกฎหมายระหว่างประเทศได้ยกร่างขึ้น โดยมีการประชุมสหประชาชาติว่าด้วยกฎหมายทะเล ๓ ครั้ง ทำให้เกิดอนุสัญญาต่างๆ โดยมีประเทศที่เข้าร่วม ๑๖๘ ประเทศ (ข้อมูล ณ เดือนมิถุนายน ๒๕๖๐) ซึ่งประเทศไทยได้ให้สัตยาบันเมื่อวันที่ ๒๓ พฤษภาคม ๒๕๑๑ มีผลบังคับเมื่อวันที่ ๑ สิงหาคม ๒๕๑๑ มีหน่วยงานประสานงานหลัก คือ กรมสนธิสัญญาและกฎหมาย กระทรวงการต่างประเทศ (สำนักงาน สภาที่ปรึกษาเศรษฐกิจและสังคมแห่งชาติ, ๒๕๕๑) ทั้งนี้ การดำเนินงานใน พ.ศ. ๒๕๖๐ ได้มีการประชุมภาคือนุสัญญา สหประชาชาติว่าด้วยกฎหมายทะเล ครั้งที่ ๒๗ เมื่อวันที่ ๑๒-๑๖ มิถุนายน ๒๕๖๐ ณ สำนักงานใหญ่ องค์การสหประชาชาติ รัฐนิวยอร์ก ประเทศสหรัฐอเมริกา โดยเป็นการรายงานผลการปฏิบัติงานประจำปีขององค์กรที่จัดตั้งขึ้นภายใต้อนุสัญญาฯ การรายงานเกี่ยวกับประเด็นต่างๆ ภายใต้อนุสัญญาฯ รวมถึงพัฒนาการของกฎหมายทะเล รวมทั้ง แนวทางการดำเนินงาน ของรัฐภาคี ประเด็นปัญหาต่างๆ ที่เกี่ยวข้องกับทะเล มหาสมุทร และความสอดคล้องกับบทบัญญัติของอนุสัญญาฯ (กรมทรัพยากรทางทะเลและชายฝั่ง, ๒๕๖๐)

๑๓) สนธิสัญญาระหว่างประเทศว่าด้วยทรัพยากรพันธุกรรมพืชเพื่ออาหารและการเกษตร

สนธิสัญญาระหว่างประเทศว่าด้วยทรัพยากรพันธุกรรมพืชเพื่ออาหารและการเกษตร (International Treaty on Plant Genetic Resources for Food and Agriculture: ITPGR) เป็นสนธิสัญญาฯ เพื่อการอนุรักษ์และ ใช้ประโยชน์ทรัพยากรพันธุกรรมพืชเพื่ออาหารและการเกษตรอย่างยั่งยืน และการแบ่งปันผลประโยชน์ ซึ่งเกิดจากการ ใช้ทรัพยากรนั้นอย่างเป็นธรรมและเท่าเทียมกัน โดยสอดคล้องกับอนุสัญญาว่าด้วยความหลากหลายทางชีวภาพ เพื่อการเกษตรที่ยั่งยืนและความมั่นคงทางอาหาร ปัจจุบันมีประเทศที่เข้าร่วม ๑๓๓ ประเทศ (ข้อมูล ณ เดือนธันวาคม ๒๕๕๗) ซึ่งประเทศไทยลงนามรับรองสนธิสัญญาฯ เมื่อวันที่ ๔ พฤศจิกายน ๒๕๔๕ แต่ยังไม่ได้ให้สัตยาบันเข้าเป็นภาคี โดยมีหน่วยงาน ประสานงานหลัก คือ กระทรวงเกษตรและสหกรณ์ (สำนักงานนโยบายและแผนทรัพยากรธรรมชาติและสิ่งแวดล้อม, ๒๕๕๗) การดำเนินงานใน พ.ศ. ๒๕๖๐ มีการประชุมสนธิสัญญาฯ จัดขึ้นระหว่างวันที่ ๓๐ ตุลาคม-๓ พฤศจิกายน ๒๕๖๐ ณ เมืองคิกาลี สาธารณรัฐรวันดา โดยมีประเด็นเรื่องความหลากหลายทางชีวภาพทางการเกษตรจะเป็นเครื่องมือในการรับมือ กับความท้าทายที่จะต้องแก้ไขในทศวรรษต่อๆ ไป เชื่อมโยงความสัมพันธ์ระหว่างสนธิสัญญาฯ และวาระการพัฒนาที่ยั่งยืน และการสนับสนุนเกษตรกรรมและความมั่นคงด้านอาหารอย่างยั่งยืน


๑๔) ข้อตกลงอาเซียน เรื่อง มลพิษจากหมอกควันข้ามแดน

ข้อตกลงอาเซียน เรื่อง มลพิษจากหมอกควันข้ามแดน (ASEAN Agreement on Transboundary Haze Pollution) จัดทำขึ้นใน พ.ศ. ๒๕๔๕ ระหว่างชาติสมาชิกในกลุ่มสมาคมประชาชาติแห่งเอเชียตะวันออกเฉียงใต้ เพื่อลดมลพิษหมอกควันในเอเชียตะวันออกเฉียงใต้ ส่วนใหญ่มีสาเหตุมาจากการเผาป่าในเกาะสุมาตรา ประเทศอินโดนีเซีย และอื่นๆ ที่มีผลกระทบกระเทือนอย่างรุนแรง มีประเทศที่เข้าร่วม ๑๐ ประเทศ โดยประเทศไทยได้ให้สัตยาบันฯ เมื่อวันที่ ๑๐ กันยายน ๒๕๔๖ และมีผลบังคับใช้ตั้งแต่วันที่ ๒๕ พฤศจิกายน ๒๕๔๖ (The ASEAN Secretariat, 2015) โดยมี กรมควบคุมมลพิษทำหน้าที่เป็นหน่วยงานประสานงานหลัก การดำเนินงานใน พ.ศ. ๒๕๖๐ ได้มีการประชุมรัฐมนตรี สิ่งแวดล้อม ๕ ประเทศ ในอนุภูมิภาคแม่โขง เรื่อง มลพิษจากหมอกควันข้ามแดน ครั้งที่ ๖ เมื่อวันที่ ๒๓-๒๔ กุมภาพันธ์ ๒๕๖๐ ณ จังหวัดเชียงราย ประเทศไทย ซึ่งประเทศสมาชิกเห็นชอบแผนปฏิบัติการเชียงราย ๒๐๑๗ เพื่อป้องกันมลพิษ จากหมอกควันข้ามแดน (Chiang Rai 2017 Plan of Action for Transboundary Haze Pollution Control in the

Mekong Sub-Region) ซึ่งจะทำให้บรรลุวิสัยทัศน์ของ ASEAN Haze Free Roadmap ที่จะก้าวไปสู่การเป็นภูมิภาคอาเซียน ปลอดหมอกควันภายใน พ.ศ. ๒๕๖๓ (กรมควบคุมมลพิษ, ๒๕๖๑ก)

สรุปภาพรวมการเปลี่ยนแปลง


การเปลี่ยนแปลงทางเศรษฐกิจและสังคมของประเทศไทย ใน พ.ศ. ๒๕๖๐ พบว่า เศรษฐกิจไทยปรับตัวดีขึ้น โดยผลิตภัณฑ์มวลรวมในประเทศขยายตัวเพิ่มขึ้นจาก พ.ศ. ๒๕๕๙ การนำเข้าและส่งออกสินค้ามีมูลค่าเพิ่มขึ้น โดยเฉพาะการนำเข้าสินค้ากลุ่มวัตถุดิบ/กึ่งสำเร็จรูปมากที่สุด และสินค้ากลุ่มเกษตร/อุตสาหกรรมมีการขยายตัวเพิ่มขึ้น แม้ว่าจะมีมูลค่าการลงทุนจากต่างประเทศลดลง และมีภาวะดุลการค้าเกินดุลลดลง สำหรับการท่องเที่ยว พบว่า ้มีจำนวนนักท่องเที่ยวชาวไทยและชาวต่างประเทศเพิ่มขึ้น ส่งผลให้รายได้จากการท่องเที่ยวเพิ่มขึ้นเช่นกัน ทั้งนี้ ในระดับ ครัวเรือนมีรายได้และรายจ่ายเฉลี่ยเพิ่มขึ้น และมีหนี้สินต่อรายได้สูงขึ้น อย่างไรก็ตาม รัฐบาลได้มีนโยบายและมาตรการเพื่อ กระตุ้นเศรษฐกิจของประเทศไทย อาทิ โครงการพัฒนาระเบียงเศรษฐกิจพิเศษภาคตะวันออก ในพื้นที่ ๓ จังหวัด (จังหวัด ชลบุรี ระยอง และฉะเชิงเทรา) สำหรับการเปลี่ยนแปลงทางสังคม พบว่า จำนวนประชากรค่อนข้างคงที่ และโครงสร้างทาง ประชากรจะเปลี่ยนแปลงไปในระยะ ๒๐ ปีข้างหน้า โดยกลุ่มผู้สูงอายุจะเพิ่มขึ้นเป็น ๒ เท่า และประชากร วัยแรงงานและประชากรวัยเด็กจะลดลง ทำให้ประเทศไทยต้องให้ความสำคัญต่อการเตรียมความพร้อมด้านการบริการ สุขภาพและสวัสดิการ ประกอบกับ มีอัตราการว่างงานเพิ่มสูงขึ้น ซึ่งต้องให้ความสำคัญในการเพิ่มทักษะแรงงานในตลาด ยุคดิจิทัล ในส่วนของสถานการณ์สุขภาพที่เกิดจากมลพิษและสิ่งแวดล้อม พบว่า มีผู้ป่วยจากสารกำจัดศัตรูพืชเพิ่มขึ้น จากปีที่ผ่านมา แต่มีผู้ป่วยจากโรคระบบทางเดินหายใจที่มีสาเหตุหลักมาจากมลพิษทางอากาศลดลง อย่างไรก็ตาม จากนโยบายประเทศไทย ๔.๐ ที่มีการขับเคลื่อนเศรษฐกิจด้วยนวัตกรรมและความคิดสร้างสรรค์ ส่งผลให้มีการพัฒนา ด้านนวัตกรรมและเทคโนโลยี โดยมุ่งเน้นการพัฒนาเกษตรกรรมและวิสาหกิจชุมชนที่ขาดแคลนเครื่องมือ สำหรับช่วย ในการปลูกพืชต่างๆ เพื่อช่วยเพิ่มผลผลิตหรือควบคุมกระบวนการปลูกได้อย่างมีประสิทธิภาพ



สำหรับการเปลี่ยนแปลงทางเศรษฐกิจและสังคมในด้านต่างๆ ข้างต้น ส่งผลให้มีการใช้ทรัพยากรธรรมชาติ และก่อให้เกิดมลพิษที่ส่งผลกระทบต่อสภาพแวดล้อมและคุณภาพชีวิตของประชาชน ซึ่งที่ผ่านมาภาครัฐให้ความสำคัญ ้กับสิ่งแวดล้อม ดังจะเห็นได้จากการบริหารจัดการทรัพยากรธรรมชาติและสิ่งแวดล้อม ผ่านการกำหนดนโยบาย และมาตรการสำคัญๆ โดยยึดหลักปรัชญาของเศรษฐกิจพอเพียง และการมีส่วนร่วมกับประชาคมโลกในการขับเคลื่อน การพัฒนาให้บรรลุเป้าหมายการพัฒนาที่ยั่งยืน โดยมีการจัดทำยุทธศาสตร์ชาติ (พ.ศ. ๒๕๖๑-๒๕๘๐) ประกอบด้วย ยุทธศาสตร์ชาติด้านการสร้างการเติบโตบนคุณภาพชีวิตที่เป็นมิตรกับสิ่งแวดล้อม การจัดทำแผนการปฏิรูปประเทศด้าน ทรัพยากรธรรมชาติและสิ่งแวดล้อม การจัดทำแผนและดำเนินมาตรการด้านต่างๆ นอกจากนี้ ได้มีการปรับปรุงและประกาศ ใช้กฎหมายและมาตรการต่างๆ ในการจัดการทรัพยากรธรรมชาติและสิ่งแวดล้อม อาทิ พระราชบัญญัติส่งเสริมและรักษา คุณภาพสิ่งแวดล้อมแห่งชาติ (ฉบับที่ ๒) พ.ศ. ๒๕๖๑ พระราชกำหนดการประมง (ฉบับที่ ๒) พ.ศ. ๒๕๖๐ พระราชบัญญัติแร่ พ.ศ. ๒๕๖๐ พระราชบัญญัติรักษาความสะอาดและความเป็นระเบียบเรียบร้อยของบ้านเมือง (ฉบับที่ ๒) พ.ศ. ๒๕๖๐ รวมถึง มีกลไกด้านการเงินการคลังที่สำคัญ ได้แก่ กองทุนสิ่งแวดล้อมที่ให้การสนับสนุนทางการเงินแก่ภาคส่วนต่างๆ ได้แก่ (๑) การสนับสนุนโครงการเงินอุดหนุนด้านการจัดการมลพิษ และโครงการภายใต้แผนปฏิบัติการเพื่อการจัดการคุณภาพ สิ่งแวดล้อมในระดับจังหวัด พ.ศ. ๒๕๖๑ (๒) การสนับสนุนโครงการเงินกู้ภาคเอกชน และ (๓) การสนับสนุนโครงการเงิน อุดหนุนด้านการส่งเสริมและรักษาคุณภาพสิ่งแวดล้อม รวมทั้ง ในปีงบประมาณ พ.ศ. ๒๕๖๑ ได้มีการจัดสรรงบประมาณ รายจ่ายเพื่อการบริหารจัดการทรัพยากรธรรมชาติและสิ่งแวดล้อมเพิ่มขึ้นจากปีงบประมาณที่ผ่านมา ทั้งนี้ ในด้านสังคม ยังคงมีการขับเคลื่อนไปสู่สังคมที่เป็นมิตรกับสิ่งแวดล้อม ทั้งจากภาครัฐที่มีการขับเคลื่อนนโยบายการพัฒนาให้เกิดผล ในทางปฏิบัติ อาทิ การรณรงค์ในเรื่องการลดขยะพลาสติก และจากกระแสสังคมโดยเฉพาะสื่อออนไลน์ที่ทำให้สังคมตื่นตัว เกี่ยวกับการสร้างจิตสำนึกในการอนุรักษ์ทรัพยากรธรรมชาติและสิ่งแวดล้อมมากขึ้น

สถานการณ์และการดำเนินการด้านสิ่งแวดล้อมระดับโลกและภูมิภาค พบว่า สถานการณ์ระดับโลก อุณหภูมิเฉลี่ย ผิวโลกสูงกว่าอุณหภูมิเฉลี่ยในยุคอุตสาหกรรม มีความแห้งแล้งปกคลุมหลายพื้นที่ พื้นที่น้ำแข็งทะเลทั่วโลก มีขนาดลดลง มีเหตุการณ์สภาพภูมิอากาศที่สร้างผลกระทบสูง ซึ่งรวมถึงพายุเฮอร์ริเคนและอุทกภัย คลื่นความร้อน และวิกฤติภัยแล้งในหลายพื้นที่ทั่วโลก รวมทั้งภัยพิบัติทางธรรมชาติได้ทวีความรุนแรงมากขึ้น ซึ่งส่งผลกระทบ ต่อคุณภาพชีวิต และความปลอดภัยของประชาชนที่อาศัยในหลายภูมิภาค นอกจากนี้ ยังพบว่า พื้นที่ป่าไม้ทั่วโลก มีอัตราลดลง อันเนื่องมาจากการรุกล้ำพื้นที่ปาเพื่อทำการเกษตร ประชากรโลกกำลังประสบภาวะขาดแคลนน้ำ ไม่สามารถเข้าถึงน้ำสะอาด รวมถึงปัญหาความเสื่อมโทรมของระบบนิเวศและความหลากหลายทางชีวภาพ โดยอุณหภูมิน้ำ ทะเลสูงผิดปกติ ส่งผลให้เกิดปรากฏการณ์ปะการังฟอกขาวหลายแห่งทั่วโลก ส่วนในระดับภูมิภาคอาเซียนซึ่งเป็นบริเวณที่มี ความหลากหลายทางชีวภาพสูงที่สุดแห่งหนึ่งของโลก กำลังได้รับผลกระทบจากเศรษฐกิจที่เติบโตอย่างรวดเร็ว และยังคงมีความต้องการน้ำ โดยภาคเกษตรเป็นภาคที่มีความต้องการใช้น้ำมากที่สุด โดยคุณภาพอากาศของประเทศในกลุ่ม ภูมิภาคอาเซียนส่วนใหญ่ยังเกินมาตรฐาน อุณหภูมิเฉลี่ยมีแนวโน้มเพิ่มขึ้น และมีก๊าซเรือนกระจกเกิดขึ้นจากการเผาไหม้ ้ เชื้อเพลิงในภาคอุตสาหกรรม พลังงาน และการขนส่ง มีการเปลี่ยนแปลงการใช้ประโยชน์ที่ดิน โดยเฉพาะพื้นที่ป่าไม้เนื่องจาก ้มีความต้องการใช้ไม้และผลิตภัณฑ์จากป่าไม้มากขึ้น นอกจากนี้ อาเซียนนับเป็นภูมิภาคที่มีชนิดพันธุ์ของสิ่งมีชีวิตที่ถูกคุกคาม เป็นจำนวนมาก โดยกิจกรรมของมนุษย์ที่เกี่ยวกับการใช้ประโยชน์ที่ดิน เป็นภัยคุกคามโดยตรงต่อสิ่งมีชีวิตและระบบนิเวศ ้อีกทั้งภูมิภาคอาเซียนกำลังอยู่ในความสนใจของหลายหน่วยงาน ในการหาแนวทางและมาตรการร่วมกันเพื่อลดปริมาณ ขยะทะเลในกลุ่มประเทศอาเซียน และจากวิกฤตการณ์ด้านทรัพยากรธรรมชาติและสิ่งแวดล้อมหลายประเทศจึงได้ ทำข้อตกลงระหว่างประเทศด้านทรัพยากรธรรมชาติและสิ่งแวดล้อม และขับเคลื่อนการดำเนินงานตามอนุสัญญา และข้อตกลงระหว่างประเทศฯ ร่วมกันอย่างต่อเนื่อง

สถานการณ์คุณภาพสิ่งแวดล้อมรายสาขา สถานการณ์ที่น่าเป็นห่วง สถานการณ์ดีขึ้น • ดินที่มีปัญหาทางการเกษตร ได้รับการฟื้นฟู ให้ใช้ประโยชน์ได้อย่างเหมาะสมเพิ่มขึ้น • มีการจัดที่ดินทำกินให้ชมชนอย่างต่อเนื่อง • การผลิตและการใช้แร่ลดลง • การใช้พลังงานทดแทนเพิ่มขึ้น ประสิทธิภาพการใช้พลังงานเพิ่มขึ้น • การนำเข้าและการใช้พลังงานเพิ่มขึ้น • การเกิดไฟป่าลดลง • มีการจัดตั้งป่าชุมชนอย่างต่อเนื่อง • ปริมาณน้ำใช้การในอ่างเก็บน้ำ ส่วนใหญ่เพิ่มขึ้น • ทรัพยากรประมงมีความอุดมสมบูรณ์เพิ่มขึ้น การกัดเซาะชายฝั่งเพิ่มขึ้น จำนวนสัตว์ทะเลหายากเกยตื้นเพิ่มขึ้น • ชนิดพันธุ์ต่างถิ่นที่รุกรานแล้วและ • ระดับเสียงบริเวณพื้นที่ริมถนนและพื้นที่ทั่วไป ชนิดพันธุ์ต่างถิ่นที่มีแนวโน้มรุกรานเพิ่มขึ้น ส่วนใหญ่อยู่ในเกณฑ์มาตรฐาน • คุณภาพแหล่งน้ำผิวดินและคุณภาพน้ำทะเลชายฝั่ง • คุณภาพอากาศเกินค่ามาตรฐาน อยู่ในเกณฑ์พอใช้ถึงดีเพิ่มขึ้น ในพื้นที่เมืองที่มีการจราจรหนาแน่น • การกำจัดขยะมูลฝอยอย่างถูกต้องและการนำไปใช้ เขตอตสาหกรรม และพื้นที่เสี่ยงต่อการเผาในที่โล่ง ประโยชน์เพิ่มขึ้น ปริมาณขยะมลฝอยเพิ่มขึ้น • การนำเข้าขยะอิเล็กทรอนิกส์เพิ่มขึ้น สัดส่วนพื้นที่สีเขียวต่อคนในกรุงเทพมหานครเพิ่มขึ้น การนำเข้าสารคันตรายภาคเกษตรกรรมเพิ่มขึ้น • จำนวนชุมชนแออัดในกรุงเทพมหานครลดลง • แหล่งธรรมชาติอันควรอนุรักษ์ประเภทภูเขา น้ำตก ธรณีสัณฐานและภูมิลักษณวรรณา และถ้ำ ส่วนใหญ่อยู่ในเกณฑ์การรักษาคุณภาพ สิ่งแวดล้อมในระดับดี • อุทยานธรณีสตูล ได้รับการประกาศจากยูเนสโก ให้เป็นอุทยานธรณีโลก เหตุการณ์ภัยพิบัติเพิ่มขึ้น







สถานการณ์ คุณภาพสิ่มแวดล้อมรายสางา



๒.๑ ทรัพยากรดินและการใช้ที่ดิน

๒.๑.๑ สถานการณ์

๑) ทรัพยากรดิน

สถานการณ์ทรัพยากรดิน พบว่า ดินปัญหา" ของประเทศไทย ซึ่งเกิดตามสภาพธรรมชาติ ได้แก่ ดินเปรี้ยวจัด หรือดินกรดกำมะถัน ดินอินทรีย์ ดินเค็ม ดินทราย และดินตื้น จากการจัดทำข้อมูลใน พ.ศ. ๒๕๕๘ มีเนื้อที่ ดินปัญหา ๕๕,๙๒๓,๐๕๗ ไร่ คิดเป็นร้อยละ ๑๗.๔๔ ของพื้นที่ประเทศไทย โดยดินปัญหาที่มีเนื้อที่มากที่สุด ได้แก่ ดินตื้น มีเนื้อที่ประมาณ ๓๔,๐๓๙,๓๗๕ ไร่ คิดเป็นร้อยละ ๑๐.๖๑ ของพื้นที่ประเทศ รองลงมา คือ ดินทรายจัด มีเนื้อที่ประมาณ ๑๑,๗๕๖,๗๓๓ ไร่ คิดเป็นร้อยละ ๓.๖๖ ของพื้นที่ประเทศ ดินเปรี้ยวจัด มีเนื้อที่ประมาณ ๕,๕๖๕,๓๔๗ ไร่ คิดเป็นร้อยละ ๑.๗๔ ของพื้นที่ประเทศ ดินเค็ม มีเนื้อที่ประมาณ ๔,๒๑๗,๓๑๙ ไร่ คิดเป็นร้อยละ ๑.๓๒ ของพื้นที่ประเทศ และดินอินทรีย์ มีเนื้อที่ประมาณ ๓๔๔,๒๘๓ ไร่ คิดเป็นร้อยละ ๐.๑๑ ของพื้นที่ประเทศ ตามลำดับ (ตารางที่ ๒.๑) (กรมพัฒนาที่ดิน, ๒๕๕๘)

ตารางที่ ๒.๑ ดินปัญหาของประเทศไทย ปีสำรวจ พ.ศ. ๒๕๔๗ ๒๕๕๐ ๒๕๕๗ และ ๒๕๕๘

ดินที่มีปัญหา		ปีที่มีการสำรวจ				
		พ.ศ. ๒๕๔๗ ^[๑]	พ.ศ. ๒๕๕๐ ^[๒]	พ.ศ. ๒๕๕๗ ^[๒]	พ.ศ. ๒๕๕๘ ^[๓]	
(๑) ดินอินทรีย์	เนื้อที่ (ไร่)	ಶಿಂಜೆ,೯೯೩	୭୭୩,୦୩୯	ണ്ട് റെ, ണഠി	ണഭ്ഭ,๒๘๓	
	ร้อยละของพื้นที่ประเทศ	೦.೦ಡ	೦.೦ಡ	0.00	0.00	
(๒) ดินเค็ม	เนื้อที่ (ไร่)	๔,๕๑๒,୦୦ ๓	ள,ମାଝଝ, ७୦୩	๔,๕୦๗,๑୦๙	ଝ୍,୭୭୩,୩୭୯	
	ร้อยละของพื้นที่ประเทศ	୭.ଝ୍୭	ଭ.ଭମ	ବ.୩୩	ඉ. ബම	
(๓) ดินเปรี้ยวจัด	เนื้อที่ (ไร่)	ଝ,ଝ୭୦,୭๔๔	๖,๒๗๒,๕๔๘	œ,,ooc,5mb	๕,๕๖๕,๓๔๗	
	ร้อยละของพื้นที่ประเทศ	ଭ.୩២	ඉ.ෆ්රී	ඉ.๕๙	୭.ଖ⊄	
(๔) ดินทรายจัด	เนื้อที่ (ไร่)	මම,៧៦๙,๘๓๓	୭୭, ๔๙๗,๓๔୦	๑๑,୦ଖ๘,๔๑୦	୭୭,୩୯୭,୩୩୩	
	ร้อยละของพื้นที่ประเทศ	ണ.๙๘	ണ.๙๐	ണ.๔๕	ස් යි	
(๕) ดินตื้น	เนื้อที่ (ไร่)	ලෝස්, තම්ල		මස්,๕ඁඁඁඁඁඁඁඁඁඁඁඁඁඁඁඁඁ	୩୯,୦୩୯,୩୩୯	
	ร้อยละของพื้นที่ประเทศ	ඉහ. ෙල්ම	ලේ.ඔම	ය.මම	od.00	
รวมเนื้อที่ (ไร่)		៦៦,๔๒๒,๙๔๘	ත්ත, සැස ස්වේ	്റേ, ഭ്യ റ, ഒണണ	ଝଝ୍,ଝାଇଖ,୦ଝ୍ଜା	

หมายเหตุ: การสำรวจใน พ.ศ. ๒๕๔๗ และ พ.ศ. ๒๕๕๐ ใช้มาตราส่วน ๑:๕๐,๐๐๐ การสำรวจใน พ.ศ. ๒๕๕๗ และ พ.ศ. ๒๕๕๘ ใช้มาตราส่วน ๑:๒๕,๐๐๐

ที่มา: ^[a] กรมพัฒนาที่ดิน (๒๕๕๓), ^[b] กรมพัฒนาที่ดิน (๒๕๕๓) และ ^[a] กรมพัฒนาที่ดิน (๒๕๕๘)

[ဳ] ดินปัญหา หมายถึง ดินที่มีสมบัติไม่เหมาะสม หรือเหมาะสมน้อย สำหรับการเพาะปลูกทางการเกษตร หากนำดินเหล่านี้มาใช้ปลูกพืช -จะไม่ได้ผลผลิตหรือได้ผลผลิตต่ำ ดังนั้น จึงจำเป็นต้องมีการจัดการดินเป็นกรณีพิเศษกว่าดินทั่วไป จึงจะสามารถใช้ประโยชน์ในการเพาะปลูก และให้ผลผลิตดีเท่าที่ควร (กรมพัฒนาที่ดิน. ๒๕๕๘)



๒) การใช้ที่ดิน

ประเทศไทยมีเนื้อที่ทั้งหมด ๓๒๐.๗๐ ล้านไร่ จากการสำรวจการใช้ที่ดินของประเทศไทย ในช่วง พ.ศ. ๒๕๕๘-๒๕๕๘ ส่วนใหญ่พบว่า เป็นพื้นที่เกษตรกรรม มีเนื้อที่ ๑๗๗.๖๘ ล้านไร่ คิดเป็นร้อยละ ๕๕.๔๑ ของเนื้อที่ประเทศ รองลงมา คือ พื้นที่ป่าไม้ มีเนื้อที่ ๑๐๕.๘๕ ล้านไร่ หรือร้อยละ ๓๓.๐๑ ของเนื้อที่ประเทศ พื้นที่ชุมชนและสิ่งปลูกสร้าง มีเนื้อที่ ๑๗.๙๒ ล้านไร่ หรือร้อยละ ๕.๕๙ ของเนื้อที่ประเทศ พื้นที่เบ็ดเตล็ด มีเนื้อที่ ๑๐.๐๖ ล้านไร่ หรือร้อยละ ๓.๑๔ ของเนื้อที่ประเทศ และพื้นที่น้ำ มีเนื้อที่ ๙.๑๘ ล้านไร่ หรือร้อยละ ๒.๘๖ ของเนื้อที่ประเทศ ตามลำดับ โดยการเปลี่ยนแปลง การใช้ที่ดิน ในช่วง พ.ศ. ๒๕๕๘-๒๕๕๙ เทียบกับในช่วง พ.ศ. ๒๕๕๓-๒๕๕๖ พบว่า ประเภทการใช้ที่ดินที่มีการเปลี่ยนแปลง เนื้อที่เพิ่มขึ้น ได้แก่ พื้นที่เกษตรกรรม พื้นที่ชุมชนและสิ่งปลูกสร้าง และพื้นที่น้ำ ในขณะที่ ประเภทการใช้ที่ดินที่มีการเปลี่ยนแปลงเนื้อที่ลดลง ได้แก่ พื้นที่ป่าไม้ และพื้นที่เบ็ดเตล็ด อย่างไรก็ตาม พบว่า พื้นที่นาข้าว นาร้าง ไม้ผล สถานที่ เพาะเลี้ยงสัตว์น้ำ และพื้นที่ป่า เปลี่ยนแปลงไปเป็นพื้นที่ชุมชนและสิ่งปลูกสร้าง และพื้นที่เกษตรกรรม จำพวกพืชไร่ ไม้ยืนต้น และไร่หมุนเวียนเพิ่มขึ้น (ตารางที่ ๒.๒) (กรมพัฒนาที่ดิน, ๒๕๖๐ก)

ตารางที่ ๒.๒ พื้นที่ประเทศไทยจำแนกตามสภาพการใช้ที่ดิน พ.ศ. ๒๕๔๙-๒๕๕๙

ประเภทการใช้ที่ดิน	เนื้อที่ (ล้านไร่)				เปรียบเทียบการเปลี่ยนแปลง พ.ศ. ๒๕๕๘-๕๙ กับ ๒๕๕๓-๕๖	
	พ.ศ. ๒๕๔๙-๕๐	พ.ศ. ๒๕๕๑-๕๒	พ.ศ. ๒๕๕๓-๕๖	พ.ศ. ๒๕๕๘-๕๙	เนื้อที่ (ล้านไร่)	ร้อยละ
พื้นที่ชุมชนและสิ่งปลูกสร้าง	೯೯.ಜ೯	o¢.00	වේ.අඛ	୭ଖ.୯.୭	ෙ .රෙ	ದ.
พื้นที่เกษตรกรรม	೯೬೭ ಕ್ಷಣ	୭୩୭.ଝଟ	ବୋ⊄.୩ବ	୭ଖାଜା.୨୯	ണ.ണ๘	ೂ. ನ⊄
- นาร้าง	ඉ.ඉඳ	୭.୩๔	୭.୭ଟ	໑.୦ຓ	d@.o-	-୭୩.๔๕
- นาข้าว	ಉಡ.ಅಡ	ଖद.୭୭	୩๕.๙๒	ଟାണ.ണ๔	-២.೬೭ಡ	-ണ.๔๑
- พืชไร่	୩୯.୧୯	ಣಡ.ಶಡ	๔୦.๗๑	୯୭.୭୭	0.໕໑	නම්.ම
- ไม้ยืนต้น	២๙.ಡ๔	୩୭.๔๗	ണ ാ .๔๓	៤७.๘๗	b. ೯೯	ඉහ. වය
- ไม้ผล	ଉଚ୍ଚ.๗๗	බම්.ළූ	ന ് .ഉര	๑o.๓o	-୦.๙๓	-ಡ.២ಡ
- พืชไร่หมุนเวียน	ಅ.ದಠ	කය්.ක	⊄.೦⊄	๔.ണണ	೦.ಅನ	๗.๑๘
- สถานที่เพาะเลี้ยงสัตว์น้ำ	ಶಿದೆ.ಅ	තය.ම	ම.ශ්ම	ಶಿದೆ.ಅ	ed.o-	-๗.๕๙
 พื้นที่เกษตรกรรมอื่นๆ (พืชสวน, ทุ่งหญ้าเลี้ยงสัตว์, พืชน้ำ) 	ଭ.ଲାଡ	ම.වඳ	಄.ಡಡ	ඉ.ස්ම	0.0€	୭. ଜଣ
พื้นที่ป่าไม้	୭୭୩.ଝ୦	രണ.ത	രേജ്.ഇഉ	೦೦೬.ಜ೬	-ണ.๔๑	-m . o m
- ป่าสมบูรณ์	ായ്. ഉഠ	ಎಂಶಿ.ಜನ	ನದ.೯೭	ಜ ಡ.៦๕	-೦.ದ೯	-೦.ಡಡ
- ป่ารอสภาพฟื้นฟู	ഠന്ന. ഉ	ඉට.ඉඳ	ଝ.ଖାଣ	ଖ.๒୦	-ಅ.೬ಜನ	-ම්ව.ඦ෧
พื้นที่น้ำ	ଶ୍ୟର	డ.డం	ಡ.ನಡ	๙.๑๘	0.00	ම. මි
พื้นที่เบ็ดเตล็ด	๑๑. ๕๓	@B.OB	md.00	a0.0b	-ඉ.දීට	-ബെ.ണ©്
- พื้นที่ทิ้งร้าง	ಡ.ಡಂ	ಜ	ಡ.೬೦	ଖ.୭ଟ	-ത.២ത	- ඉ.೬ ಅ.೬
- พื้นที่ลุ่ม	ඉ.๙ඉ	೯.ಡ೯	ଭ.ମାଝ	ඉ.໕ඉ	-೦.២๔	-തണ.๗๑
- พื้นที่เบ็ดเตล็ดอื่นๆ	೦.ಡ಄	9.00	୭ .୩៧	ଭ.୭๗	-0.90	-๗.๓๐
รวม		ബ്യ	o.๗o			

ที่มา: กรมพัฒนาที่ดิน (๒๕๖๐ก)

ทั้งนี้ การใช้ที่ดินประเภทต่างๆ โดยเฉพาะที่ดินที่ใช้เพื่อการเกษตรนั้น จะต้องมีการออกเอกสารสิทธิการถือครอง ที่ดิน เพื่อเป็นการจัดระเบียบและจัดให้มีหมายเขตทางทะเบียนที่ชัดเจน สำหรับประเทศไทยเริ่มการออกเอกสารสิทธิ ครั้งแรกเมื่อ พ.ศ. ๒๔๔๔ และจนถึงเดือนธันวาคม ๒๕๖๐ พบว่า มีการออกเอกสารสิทธิแล้ว ๓๗,๑๒๒,๗๖๕ แปลง คิดเป็น พื้นที่ ๑๒๘,๖๒๖,๖๓๕ ไร่ ๒ งาน ๒.๖๘ วา หรือประมาณร้อยละ ๔๐.๑๑ ของพื้นที่ประเทศ โดยมีการออกเอกสารสิทธิ ในรูปแบบโฉนดมากที่สุด รองลงมา คือ น.ส.๓ ก น.ส.๓ และใบจอง ตามลำดับ (ตารางที่ ๒.๓) (กรมที่ดิน, ๒๕๖๑)

ตารางที่ ๒.๓ ปริมาณเอกสารสิทธิในที่ดินทั่วประเทศ ตั้งแต่เริ่มออกโฉนดครั้งแรก พ.ศ. ๒๔๔๔-ธันวาคม ๒๕๖๐

ประเภท	จำนวนเอกสารสิทธิ	จำนวนเนื้อที่			
	(แปลง)	\ [†]	งาน	วา	
โฉนด	ണില, ଝା ଲାଣ, ଲାଇଲ	oom,២oo,២mo	ල	୯୭.୯୯	
น.ส.๓ ก	ක,ටඉස,ම්පරී	o <u>e</u> ,๖๙๙,๙๔๖	©	ണണ.๕๘	
น.ส.๓	୭,୦୭୩,୩୯୦	d,നയo,നയി	ල	ଟ(ଝି.ଖ)ଡ	
ใบจอง	ବଝଁଳା,ମାଝାମ	୭,୩๙๖,୭୯୯	តា	ണത.๘๕	
รวม	සහ්,මුක්ම, භ්වර්	මඔය්, ත්ඔත්, ත්ඔරේ	les	ම. තය	

ที่มา: กรมที่ดิน (๒๕๖๑)

จากข้อมูลสถานการณ์และแนวโน้มสังคมไทย ซึ่งประเทศไทยประสบปัญหาความเหลื่อมล้ำทางด้านสินทรัพย์ และการถือครองที่ดิน โดยกลุ่มผู้ที่ถือครองที่ดินมากที่สุด มีส่วนแบ่งการถือครองที่ดินมากกว่าร้อยละ ๖๐ ของพื้นที่ทั้งหมด ส่วนผู้ถือครองที่ดินน้อยที่สุด มีส่วนแบ่งการถือครองที่ดินเพียงร้อยละ ๑.๒ ของที่ดินทั้งหมดเท่านั้น (สำนักงานคณะกรรมการ พัฒนาการเศรษฐกิจและสังคมแห่งชาติ, ๒๕๖๐)



๒.๑.๒ ผลกระทบ

๑) ทรัพยากรดิน

การใช้ที่ดินที่ไม่เหมาะสมกับศักยภาพของดิน และความเสื่อมโทรมของทรัพยากรดินจากธรรมชาติ ส่งผลให้เกิด การสูญเสียธาตุอาหารในดิน จึงจำเป็นต้องใส่ปุ๋ยอินทรีย์หรือปุ๋ยเคมีเพื่อให้พืชได้รับสารอาหารอย่างเพียงพอ ที่ผ่านมา ประเทศไทยมีการนำเข้าปุ๋ยเคมีเพื่อใช้ในการบำรุงดินอย่างต่อเนื่อง โดยใน พ.ศ. ๒๕๖๐ มีการนำเข้าปุ๋ยเคมีรวมทั้งสิ้น ๕,๘๒๑,๕๕๘ ตัน เพิ่มขึ้นร้อยละ ๑๙.๒๒ จาก พ.ศ. ๒๕๕๙ ที่มีการนำเข้าปุ๋ยเคมีรวม ๔,๘๘๒,๙๒๓ ตัน โดยนำเข้าปุ๋ยเคมี สูตร ๔๖-๐-๐ มากที่สุด ทั้งนี้ ในช่วง พ.ศ. ๒๕๕๕-๒๕๕๙ การนำเข้าปุ๋ยเคมีมีแนวโน้มลดลง แต่ใน พ.ศ. ๒๕๖๐ นำเข้าปุ๋ยเคมี มากขึ้น (ตารางที่ ๒.๔) (สำนักงานเศรษฐกิจการเกษตร, ๒๕๖๑ก)

ตารางที่ ๒.๔ ปริมาณการนำเข้าปุ๋ยเคมีสูตรที่สำคัญ พ.ศ. ๒๕๕๕-๒๕๖๐

สูตรปุ๋ย	ปริมาณการนำเข้า (ตัน)					
	พ.ศ. ២๕๕๕	พ.ศ. ๒๕๕๖	พ.ศ. ๒๕๕๗	พ.ศ. ២๕๕๘	พ.ศ. ๒๕๕๙	W.ศ. ๒๕๖o
€p-0-0	ලාස්සාවක්ර	୭,୭୩୦,୭୩୩	අදුල්,ම්සම,ම	ඉ,ය්වල්,ඔම්ම	ಠ,೦៦ಡ,៦೬೬	ಠ,೯೪೪,ನಡಣ
ඉස්-๕៦-೦	೬ ೯೪,೯೦೨	œ් ළ ට,මළුඹ	ප්‍රීල්, 0 ක්ල්	ම්ක්රී, ප්ම්ශ	ආව ල්, යේ ලී	୯୯୩,୭୭୯
0-0-50	೬೮೨,೦೬೬	៦೬ೆ៧,೬ೆ៧ಡ	৫ ๕๓,๕๙๒	<u> </u>	m <i>d</i> ම්,තමල්	៧ ൪๓,๖๘๑
୭୭-୦-୦	୭๘୭,୩๘୭	ଉଟ୍ଟର, ଚମ୍ପାଟ	<u>ଉ</u> द्दണ,୩୯୯	මත්,ස්ස්ම	ೂರಿದ,೬೦೦	୭୦୩,୦๙୭
o-oම-de	೬೬೮, ರವಡ	ଝ୍ଜାଝ୍,ଭଭ୍ଚ	ර ්ත්ත, ස්වත	සර්ම,මටට	୩୯୩,୩๖୦	๔๑๓,๘๑๙
ඉව-ඉව-ය	ଳବାର୍ଡ୍ଡା	೦೦७,๔๔๘	් වම, අය්ස්	ଚ,ଝ୩୦	៤೦,ದ៦២	୩๕,୦๔๙
୭๕-୭๕-୭๕	୯୦୦,୩୩๖	ଝଁ୩ଝ୍,୩୩୯	ර ව්ව,ෆ්ම්ෆ්	៤ ୭៤,๙๔๖	୩୩๕,୭୦୯	୯୯୦,୯ ୩๘
୭୩-୭୩-୭୭	୩୭,୩୭๕	මට, පටම	୭๘,๔๑๕	මම,ണය්ബ	୭୭,ଝ୦ଝ	ଖ,ୟଚଝ
อื่นๆ	೯೪ ಕನ್ನಡ	ಡ೯೦,505	ಡಡ ದ, ೦ದಉ	ಜ ಹಜ,ಡಹಿತ	ದದ ೬ೆ, ೬ ೦೪	<u>ඉ,</u> ෮෮ඁ෨,෮෮ඁ෨
รวม	๕,୩୭1୭,1୭ଟଟ	๕, ๖๓๘,๘๙๑	œ, e n 19, 1900	๔,៦๕๓,೦ ៦೦	๔,๘๘๒,๙๒๓	೬, ದ២๑,೬೬ದ

ที่มา: สำนักงานเศรษฐกิจการเกษตร (๒๕๖๑ก)

นอกจากนี้ ยังมีการใช้สารเคมีทางการเกษตร โดยใน พ.ศ. ๒๕๖๐ การนำเข้าวัตถุอันตรายทางการเกษตร ทั้งสารกำจัดวัชพืช สารกำจัดแมลง สารป้องกันและกำจัดโรคพืช และประเภทอื่นๆ ได้แก่ สารควบคุมการเจริญเติบโตของพืช สารรมควันพิษ สารกำจัดหอยและหอยทาก สารกำจัดไร ใส้เดือนฝอย และสารกำจัดหนู มีปริมาณการนำเข้ารวม ๑๙๘๓๓๓ ตัน ส่วนใหญ่เป็นสารกำจัดวัชพืช คิดเป็นร้อยละ ๗๕.๐๐ ของปริมาณการนำเข้าวัตถุอันตรายทางการเกษตร ทั้งหมด โดยใน พ.ศ. ๒๕๕๔-๒๕๖๐ มีปริมาณเพิ่มมากขึ้นทุกประเภท (สำนักงานเศรษฐกิจการเกษตร, ๒๕๖๑ข) ส่งผลให้ ดินเสื่อมโทรมและเกิดการตกค้างของสารเคมีในดิน ซึ่งมีผลกระทบต่อคุณภาพดินและเป็นอันตรายต่อการเจริญเติบโตของพืช ตลอดจน สารเคมีทางการเกษตรยังส่งผลกระทบต่อสุขภาพของเกษตรกรที่ได้รับสารเคมีโดยตรง และผู้บริโภคที่บริโภค ผลผลิตทางการเกษตร

๒) การใช้ที่ดิน

การลดลงของพื้นที่นาข้าว นาร้าง ไม้ผล สถานที่เพาะเลี้ยงสัตว์น้ำ และพื้นที่ป่า เปลี่ยนแปลงไปเป็นพื้นที่ชุมชน และสิ่งปลูกสร้าง และพื้นที่เกษตรกรรม จำพวกพืชไร่ ไม้ยืนต้น และไร่หมุนเวียนเพิ่มขึ้น รวมถึง การปลูกพืชเชิงเดี่ยวติดต่อกัน เป็นเวลานาน การใช้สารเคมีทางการเกษตรจนเกิดการตกค้าง การเผาตอซัง หรือการขาดการบำรุงดิน ซึ่งเป็นการ ใช้ประโยชน์ที่ดินที่ไม่เหมาะสมกับศักยภาพของดิน กระตุ้นให้เกิดปัญหาดินขาดความอุดมสมบูรณ์ ความสามารถในการผลิต ของดินลดลง และส่งผลต่อผลผลิตทางการเกษตร

๒.๑.๓ การดำเนินงาน

หน่วยงานที่เกี่ยวข้องได้มีการดำเนินงานเพื่อบริหารจัดการทรัพยากรดินและการใช้ที่ดิน ดังนี้

๑) การกำหนดและขับเคลื่อนนโยบายและแผนที่เกี่ยวข้อง

- ๑.๑) สำนักงานนโยบายและแผนทรัพยากรธรรมชาติและสิ่งแวดล้อม อยู่ระหว่างการดำเนินงาน ดังนี้
- (๑) จัดทำร่างพระราชบัญญัติคณะกรรมการนโยบายที่ดินแห่งชาติ พ.ศ. และร่างพระราชบัญญัติ แก้ไขเพิ่มเติมประมวลกฎหมายที่ดิน (ฉบับที่ ..) พ.ศ. เพื่อบูรณาการนโยบายและแผนการบริหารจัดการที่ดินและ ทรัพยากรดิน และให้คณะกรรมการนโยบายที่ดินแห่งชาติ (คทช.) กำกับดูแลหน่วยงานของรัฐซึ่งมีหน้าที่รับผิดชอบภารกิจ ด้านที่ดินและทรัพยากรดิน ให้ดำเนินการตามอำนาจหน้าที่ และเป็นไปตามนโยบายและแผนการบริหารจัดการที่ดินและ ทรัพยากรดินที่ คทช. กำหนด (สำนักงานเลขาธิการนายกรัฐมนตรี, ๒๕๖๑)
- (๒) จัดทำร่างนโยบายและแผนการบริหารจัดการที่ดินและทรัพยากรดินของประเทศ พ.ศ. ๒๕๖๐-๒๕๗๙ (สำนักงานนโยบายและแผนทรัพยากรธรรมชาติและสิ่งแวดล้อม, ๒๕๖๑ก) เพื่อเป็นกรอบแผนระยะยาว ๒๐ ปี ในการบริหารจัดการที่ดินและทรัพยากรดิน และจัดทำร่างแผนการบริหารจัดการที่ดินและทรัพยากรดินของประเทศ (พ.ศ. ๒๕๖๐-๒๕๖๔) และแผนปฏิบัติการบริหารจัดการที่ดินและทรัพยากรดินของประเทศ ระยะเร่งด่วน (สำนักงานนโยบาย และแผนทรัพยากรธรรมชาติและสิ่งแวดล้อม, ๒๕๖๑ข) เพื่อเป็นกรอบการดำเนินงานด้านที่ดินและทรัพยากรดิน ให้กับ หน่วยงานและภาคีที่เกี่ยวข้องเพื่อให้เกิดการขับเคลื่อนการแก้ไขปัญหาที่ดินและทรัพยากรดินอย่างบูรณาการ และไม่เกิด ความซ้ำซ้อนในการดำเนินงาน (สำนักงานนโยบายและแผนทรัพยากรธรรมชาติและสิ่งแวดล้อม, ๒๕๖๐)
- (๓) พัฒนาระบบสารสนเทศที่ดินและทรัพยากรดินเพื่อการบริหารจัดการเชิงบูรณาการ เพื่อให้เกิด การบูรณาการด้านข้อมูลผ่านระบบเครือข่ายเพื่อให้การบริหารจัดการข้อมูลมีความเป็นระบบ รวดเร็ว และมีประสิทธิภาพ มากยิ่งขึ้น (สำนักงานนโยบายและแผนทรัพยากรธรรมชาติและสิ่งแวดล้อม, ๒๕๖๑ค)
- ๑.๒) กรมพัฒนาที่ดิน ขับเคลื่อนแผนยุทธศาสตร์กรมพัฒนาที่ดินระยะ ๒๐ ปี (พ.ศ. ๒๕๖๐-๒๕๗๙) และ ยุทธศาสตร์กรมพัฒนาที่ดินในช่วงแผนพัฒนาเศรษฐกิจและสังคมแห่งชาติ ฉบับที่ ๑๒ (พ.ศ. ๒๕๖๐-๒๕๖๔) เพื่อเป็นกรอบ การพัฒนาทรัพยากรที่ดินตามกรอบการพัฒนาประเทศ โดยเน้นให้เกษตรกรเป็นศูนย์กลางการพัฒนาอย่างสมดุลและ มีส่วนร่วม (กรมพัฒนาที่ดิน, ๒๕๕๙ และ ๒๕๖๐ข)

๒) การจัดการดินเสื่อมโทรม

- ๒.๑) กรมพัฒนาที่ดิน ดำเนินการฟื้นฟู ปรับปรุงคุณภาพดิน และอนุรักษ์ดินและน้ำ โดยดำเนินการฟื้นฟู ทรัพยากรดินเสื่อมโทรม จำนวน ๑,๐๐๐,๐๐๐.๐๐ ไร่ ปรับปรุงคุณภาพดิน ๑๙๗,๘๒๕.๐๐ ไร่ และจัดทำระบบอนุรักษ์ดิน และน้ำ จำนวน ๑,๑๑๐,๒๔๑.๗๕ ไร่ รวมทั้งสิ้น ๒,๓๐๘,๐๖๖.๗๕ ไร่ (กรมพัฒนาที่ดิน, ๒๕๖๑)
- ๒.๒) กระทรวงเกษตรและสหกรณ์ ภายใต้คณะกรรมการพัฒนาเกษตรอินทรีย์แห่งชาติ จัดทำยุทธศาสตร์ การพัฒนาเกษตรอินทรีย์แห่งชาติ พ.ศ. ๒๕๖๐-๒๕๖๔ เพื่อเพิ่มพื้นที่และปริมาณการผลิตเกษตรอินทรีย์ เพิ่มการค้าและ การบริโภคสินค้าเกษตรอินทรีย์ในประเทศ และยกระดับมาตรฐานสินค้าเกษตร ให้เป็นที่ยอมรับของผู้บริโภคทั้งในและ ต่างประเทศ ตลอดจนพัฒนาองค์ความรู้และนวัตกรรมเกษตรอินทรีย์ให้เป็นที่ยอมรับในระดับสากล (สำนักงานเศรษฐกิจ การเกษตร, ๒๕๖๐ก) ซึ่งมีเป้าหมายพื้นที่เกษตรอินทรีย์ ไม่น้อยกว่า ๖๐๐,๐๐๐ ไร่ และเพิ่มจำนวนเกษตรกรที่ทำเกษตร อินทรีย์ ไม่น้อยกว่า ๓๐,๐๐๐ ราย ใน พ.ศ. ๒๕๖๔ เพิ่มสัดส่วนตลาดสินค้าเกษตรอินทรีย์ในประเทศต่อตลาดส่งออก โดยมี สัดส่วนตลาดในประเทศ ร้อยละ ๔๐ ต่อตลาดต่างประเทศ ร้อยละ ๖๐ รวมทั้ง ยกระดับกลุ่มเกษตรอินทรีย์วิถีพื้นบ้าน เพิ่มขึ้น (กระทรวงเกษตรและสหกรณ์, ๒๕๖๐)



๓) การบริหารจัดการพื้นที่เกษตรกรรม

กรมพัฒนาที่ดิน เป็นหน่วยงานหลักในการดำเนินงานโครงการบริหารจัดการพื้นที่เกษตรกรรม (Zoning by Agri-Map) เพื่อส่งเสริม สนับสนุน และจูงใจให้เกษตรกรปรับเปลี่ยนการผลิตทางการเกษตรในพื้นที่ไม่เหมาะสม ให้ได้รับ การปรับเปลี่ยนการผลิตให้เหมาะสมกับสภาพพื้นที่ สังคม และเศรษฐกิจ ส่งผลให้เกษตรกรมีรายได้เพิ่มขึ้น มีคุณภาพชีวิต ดีขึ้น หลังจากการปรับเปลี่ยนการผลิต โดยการดำเนินงานที่ผ่านมา ปีงบประมาณ พ.ศ. ๒๕๖๐ มีการปรับเปลี่ยนพื้นที่ ที่ไม่เหมาะสมสำหรับการปลูกข้าว เป็นปลูกพืชที่เหมาะสม รวมทั้งสิ้น ๑๕๗,๗๐๑ ไร่ ในพื้นที่ ๕๓ จังหวัด เกษตรกรเข้าร่วม โครงการ ๓๐,๔๔๔ ราย ประกอบด้วย อ้อยโรงงาน ๘๘,๑๓๒ ไร่ เกษตรผสมผสาน ๓๘,๒๘๗ ไร่ พืชอาหารสัตว์ ๒๐,๗๖๗ ไร่ ปาล์มน้ำมัน ๕,๔๒๗ ไร่ มันสำปะหลัง ๒,๔๓๙ ไร่ ประมง ๒,๐๖๑ ไร่ และหม่อน ๕๘๘ ไร่ (สำนักงานเศรษฐกิจการเกษตร, ๒๕๖๐ข)

๔) การจัดที่ดินทำกินให้ชุมชนตามนโยบายของรัฐ

สำนักงานนโยบายและแผนทรัพยากรธรรมชาติและสิ่งแวดล้อม กระทรวงทรัพยากรธรรมชาติและสิ่งแวดล้อม ในฐานะฝ่ายเลขานุการคณะกรรมการนโยบายที่ดินแห่งชาติ ดำเนินงานเกี่ยวกับการจัดที่ดินทำกินให้ชุมชนตามนโยบาย ของรัฐ เพื่อเป็นการแก้ปัญหาการไร้ที่ดินทำกินของเกษตรกร การรุกล้ำป่าสงวนแห่งชาติหรือการบุกรุกที่ดินของรัฐ ซึ่งมีแนวทางการดำเนินงาน ได้แก่ จัดที่ดินให้แก่ผู้ยากไร้ โดยไม่ให้กรรมสิทธิ์ ให้เข้าทำประโยชน์เป็นกลุ่มหรือชุมชน ในรูปแบบสหกรณ์หรือรูปแบบที่เหมาะสม ส่งเสริมนโยบายอาชีพตามศักยภาพพื้นที่ และไม่ให้มีการบุกรุกที่ดินของรัฐ ทุกประเภท โดยมีผลการดำเนินงาน (สำนักงานนโยบายและแผนทรัพยากรธรรมชาติและสิ่งแวดล้อม, ๒๕๖๑ง) ดังนี้

- (๑) การจัดที่ดินให้ชุมชน ในช่วง พ.ศ. ๒๕๕๘-๒๕๖๑ กำหนดพื้นที่เป้าหมายการจัดหาที่ดินทำกินให้ชุมชน จำนวน ๓๗๑ พื้นที่ ๖๖ จังหวัด เนื้อที่ ๑,๐๔๓,๓๐๖ ไร่ ในช่วง พ.ศ. ๒๕๕๘-๒๕๖๑ มีประชาชนที่ได้รับการจัดที่ดินแล้ว ๓๖,๑๗๙ ราย จำนวน ๔๖,๕๙๖ แปลง มีการอนุญาตให้เข้าทำประโยชน์แล้ว จำนวน ๘๐ พื้นที่ ๔๓ จังหวัด เนื้อที่ ๒๔๔,๐๑๓ ไร่ คิดเป็นร้อยละ ๒๑.๕๑ มีการจัดที่ดินให้แก่ประชาชนแล้ว ๑๓๒ พื้นที่ ๕๔ จังหวัด เนื้อที่ ๒๕๔,๐๑๓ ไร่ คิดเป็นร้อยละ ๓๕.๕๘ รวมถึงมีการส่งเสริมพัฒนาอาชีพใน ๙๙ พื้นที่ ๔๘ จังหวัด เนื้อที่ ๓๓๑,๔๑๑ ไร่ คิดเป็นร้อยละ ๒๖.๖๘ ภายใต้กรอบดำเนินงาน ๖ ด้าน ได้แก่ ๑) การพัฒนาที่ดินและการใช้ประโยชน์ที่ดินบนพื้นฐานข้อมูล Zoning ๒) การพัฒนาแหล่งน้ำและพัฒนาปัจจัยพื้นฐาน ๓) การส่งเสริมและพัฒนาอาชีพการจัดทำเมนูอาชีพเชิงบูรณาการ ๔) การส่งเสริมการรวมกลุ่ม ๕) สนับสนุนการเข้าถึงแหล่งทุน และ ๖) การส่งเสริมและจัดทำบัญชีครัวเรือน
- (๒) ดำเนินการรวบรวมข้อมูลผู้ขึ้นทะเบียนผู้ไร้ที่ดินทำกิน มีผู้ขึ้นทะเบียนกับ ๔ หน่วยงาน ได้แก่ สำนักงาน การปฏิรูปที่ดินเพื่อเกษตรกรรม กรมป่าไม้ กรมอุทยานแห่งชาติ สัตว์ป่า และพันธุ์พืช และกรมที่ดิน จำนวน ๘๔๑,๑๗๐ ราย

นอกจากนี้ การบริหารจัดการทรัพยากรธรรมชาติและสิ่งแวดล้อมที่เกี่ยวข้องกับด้านทรัพยากรดินและการ ใช้ที่ดิน มีความสอดคล้องกับแผนจัดการคุณภาพสิ่งแวดล้อม พ.ศ. ๒๕๖๐-๒๕๖๔ ในยุทธศาสตร์ที่ ๑ การจัดการ ทรัพยากรธรรมชาติอย่างสมดุลและเป็นธรรม ตามกลยุทธ์ที่ ๑.๑ การจัดการทรัพยากรธรรมชาติเพื่อการอนุรักษ์ ฟื้นฟู และใช้ประโยชน์อย่างยั่งยืน และกลยุทธ์ที่ ๑.๒ การมีส่วนร่วมในการอนุรักษ์ทรัพยากรธรรมชาติให้เกิดความยั่งยืน และยุทธศาสตร์ที่ ๓ เพิ่มประสิทธิภาพการใช้ทรัพยากรธรรมชาติและสิ่งแวดล้อมอย่างคุ้มค่า และยั่งยืน ตามกลยุทธ์ที่ ๓.๒ การส่งเสริมการผลิตและบริการที่ยั่งยืน

๒.๑.๔ สรุปและข้อเสนอแนะ

สถานการณ์ทรัพยากรดินและการใช้ที่ดิน พบว่า ด้าน*ทรัพยากรดิน* จากการสำรวจของกรมพัฒนาที่ดิน ในส่วนของ ดินที่มีปัญหาทางการเกษตร ซึ่งมีเนื้อที่ร้อยละ ๑๗.๔๔ ของพื้นที่ประเทศ ได้รับการฟื้นฟูให้ใช้ประโยชน์ได้อย่างเหมาะสม เพิ่มขึ้น ส่วนด้าน*การใช้ที่ดิน* ในช่วง พ.ศ. ๒๕๕๘-๒๕๕๙ พบว่า สัดส่วนการใช้ที่ดินส่วนใหญ่ที่ดินถูกนำไปใช้เป็นพื้นที่ เกษตรกรรม มีเนื้อที่ ร้อยละ ๕๕.๔๑ ของพื้นที่ประเทศ รองลงมา คือ พื้นที่ป่าไม้ พื้นที่ชุมชนและสิ่งปลูกสร้าง พื้นที่เบ็ดเตล็ด และพื้นที่น้ำ ตามลำดับ เมื่อเทียบกับในช่วง พ.ศ. ๒๕๕๓-๒๕๕๖ พบว่า มีการใช้ที่ดินเพื่อการเกษตร ในการปลูกไม้ยืนต้น

เพิ่มขึ้น และพื้นที่นาข้าวและนาร้างลดลง นอกจากนี้ ได้มีการจัดที่ดินทำกินให้ชุมชนอย่างต่อเนื่องตั้งแต่ พ.ศ. ๒๕๕๘ เพื่อเป็นการแก้ปัญหาการไร้ที่ดินทำกินของเกษตรกร และการรุกล้ำป่าสงวนแห่งชาติหรือการบุกรุกที่ดินของรัฐ และ การถือครองที่ดินของประเทศ ซึ่งประเทศไทยยังคงประสบปัญหาความเหลื่อมล้ำทางด้านสินทรัพย์และการถือครองที่ดิน โดยกลุ่มผู้ที่ถือครองที่ดินมากที่สุด มีส่วนแบ่งการถือครองที่ดิน น้อยที่สุด มีส่วนแบ่งการถือครองที่ดิน ร้อยละ ๑.๒ ของที่ดินทั้งหมดเท่านั้น

หน่วยงานที่เกี่ยวข้องได้มีการดำเนินงาน ในส่วนที่เกี่ยวกับด้านทรัพยากรดิน ได้แก่ ดำเนินการฟื้นฟูและปรับปรุง คุณภาพดิน ส่งเสริมการอนุรักษ์ดินและน้ำ ส่งเสริมเกษตรอินทรีย์ และการจัดทำยุทธศาสตร์การพัฒนาเกษตรอินทรีย์ แห่งชาติ พ.ศ. ๒๕๖๐-๒๕๖๔ เพื่อส่งเสริมการผลิตด้านการเกษตรที่เกื้อหนุนต่อระบบนิเวศ และอนุรักษ์ทรัพยากรและ สภาพแวดล้อมสู่ความอุดมสมบูรณ์ สำหรับการดำเนินงานในส่วนที่เกี่ยวกับด้านการใช้ที่ดิน ได้แก่ การจัดทำร่างพระราชบัญญัติ คณะกรรมการนโยบายที่ดินแห่งชาติ พ.ศ. และร่างพระราชบัญญัติแก้ไขเพิ่มเติมประมวลกฎหมายที่ดิน (ฉบับที่ ..) พ.ศ. ยุทธศาสตร์กรมพัฒนาที่ดินในช่วงแผนพัฒนา เศรษฐกิจและสังคมแห่งชาติ ฉบับที่ ๑๒ (พ.ศ. ๒๕๖๐-๒๕๖๔) ร่างแผนการบริหารจัดการที่ดินและทรัพยากรดินของประเทศ (พ.ศ. ๒๕๖๐-๒๕๖๔) และแผนปฏิบัติการบริหารจัดการที่ดินและทรัพยากรดินของประเทศ ระยะเร่งด่วน รวมทั้งการดำเนิน โครงการบริหารจัดการพื้นที่เกษตรกรรม (Zoning by Agri-Map) เพื่อปรับเปลี่ยนกิจกรรมการเพาะปลูกพืชให้มี ความเหมาะสมกับสภาพพื้นที่ (รูปที่ ๒.๑)

สำหรับแนวทางการดำเนินงานเพื่อการบริหารจัดการทรัพยากรดินและการใช้ที่ดินในระยะต่อไป มีดังนี้ ข้อเสนอแนะทั่วไป

๑) บูรณาการการดำเนินงานระหว่างหน่วยงานด้านการเกษตรและการอนุรักษ์ดิน เพื่อให้เกิดการใช้ที่ดินอย่าง เหมาะสมกับศักยภาพดิน โดยการขยายการดำเนินงานโครงการบริหารจัดการพื้นที่เกษตรกรรมให้กว้างขวางมากขึ้น

หน่วยงานรับผิดชอบหลัก ได้แก่ กรมวิชาการเกษตร กรมส่งเสริมการเกษตร และกรมพัฒนาที่ดิน

๒) สร้างความเข้มแข็งให้กับเกษตรกรและสถาบันเกษตรกร เพื่อให้เกษตรกรสามารถดำเนินการผลิตและพึ่งพา ตนเองได้ โดยส่งเสริมให้มีการนำเทคโนโลยีมาใช้ในกระบวนการผลิต การวางแผน และจำหน่ายผลผลิตให้มีประสิทธิภาพ และเหมาะสมกับสภาพพื้นที่

หน่วยงานรับผิดชอบหลัก ได้แก่ กรมพัฒนาที่ดิน กรมวิชาการเกษตร กรมส่งเสริมการเกษตร และสำนักงาน เศรษฐกิจการเกษตร

๓) เพิ่มประสิทธิภาพในการบริหารจัดการดินโดยการศึกษาวิจัยและพัฒนาองค์ความรู้ด้านศักยภาพดิน ข้อมูลดิน เสื่อมโทรม และเผยแพร่ให้แก่เกษตรกรในพื้นที่เพื่อนำไปใช้ประโยชน์

หน่วยงานรับผิดชอบหลัก ได้แก่ กรมพัฒนาที่ดิน กรมวิชาการเกษตร และกรมส่งเสริมการเกษตร ข้อเสนอแนะเชิงนโยบาย

๑) บริหารจัดการทรัพยากรดินและการใช้ที่ดินให้สอดคล้องกับยุทธศาสตร์ชาติ ๒๐ ปี (พ.ศ. ๒๕๖๑-๒๕๘๐) เป้าหมายการพัฒนาที่ยั่งยืน โดยเฉพาะเป้าหมายที่ ๑ ยุติความยากจนทุกรูปแบบในทุกที่ เป้าหมายที่ ๒ ยุติความหิวโหย บรรลุความมั่นคงทางอาหาร และยกระดับโภชนาการ และส่งเสริมเกษตรกรรมที่ยั่งยืน และเป้าหมายที่ ๑๒ สร้างหลักประกัน ให้มีรูปแบบการผลิตและการบริโภคที่ยั่งยืน การลดความยากจน ลดความหิวโหย และการส่งเสริมวิถีชีวิตที่เป็นมิตร กับสิ่งแวดล้อม คือ การส่งเสริมเกษตรอินทรีย์

หน่วยงานรับผิดชอบหลัก ได้แก่ กรมส่งเสริมการเกษตร กรมวิชาการเกษตร กรมพัฒนาที่ดิน กรมการข้าว สำนักงาน การปฏิรูปที่ดินเพื่อเกษตรกรรม สำนักงานเศรษฐกิจการเกษตร และสำนักงานนโยบายและแผนทรัพยากรธรรมชาติและ สิ่งแวดล้อม ๒) ลดความเหลื่อมล้ำในการใช้ประโยชน์ที่ดิน โดยการใช้เครื่องมือหรือมาตรการทางการเงินและการคลัง อาทิ เพิ่มการจัดเก็บภาษีจากฐานทรัพย์สิน เพื่อสนับสนุนให้เกิดการกระจายที่ดินให้มีการใช้ประโยชน์สูงสุดตามศักยภาพดินและ สร้างความเป็นธรรมในสังคม สนับสนุนการจัดสรรที่ดินทำกินแบบมีเงื่อนไข เพื่อป้องกันการเปลี่ยนมือผู้ได้รับการจัดสรรที่ดิน ให้แก่กลุ่มคนจนในภาคเกษตรที่ไร้ที่ดินทำกิน พร้อมเร่งพัฒนาระบบฐานข้อมูลที่ดินและทรัพยากรดิน และสร้างกลไก ให้สามารถเข้าถึงข้อมูลได้อย่างเท่าเทียม

หน่วยงานรับผิดชอบหลัก ได้แก่ สำนักงานเศรษฐกิจการคลัง กรมที่ดิน และกรมพัฒนาที่ดิน

รูปที่ ๒.๑ แรงขับเคลื่อน แรงกดดัน สถานการณ์ ผลกระทบ และการตอบสนอง: ทรัพยากรดินและการใช้ที่ดิน

ปัจจัยงับเคลื่อน (Driving Force: D)

- การเติบโตทางเศรษฐกิจ
- การขยายตัวของเมือง
- การเปลี่ยนแปลงสภาพภูมิอากาศ



ปัจจัยกดดัน (Pressure: P)

- การใช้ที่ดินไม่เหมาะสมกับศักยภาพ
 ของดิน
- การใช้สารเคมีทางการเกษตร
- ความเหลื่อมล้ำการถือครองที่ดิน



สถานการณ์ (State: S)

- ดินที่มีปัญหาทางการเกษตรได้รับ การฟื้นฟูให้ใช้ประโยชน์ได้อย่าง เหมาะสมเพิ่มขึ้น
- มีการจัดที่ดินทำกินให้ชุมชน
 อย่างต่อเนื่อง



การตอบสนอง (Response: R)

- การจัดทำร่างพระราชบัญญัติคณะกรรมการนโยบาย ที่ดินแห่งชาติ พ.ศ. และร่างพระราชบัญญัติแก้ไข เพิ่มเติมประมวลกฎหมายที่ดิน (ฉบับที่ ..) พ.ศ.
- การขับเคลื่อนแผนยุทธศาสตร์กรมพัฒนาที่ดิน
 ระยะ ๒๐ ปี (พ.ศ. ๒๕๖๐-๒๕๗๙)
 และยุทธศาสตร์กรมพัฒนาที่ดินในช่วงแผนพัฒนา
 เศรษฐกิจและสังคมแห่งชาติ ฉบับที่ ๑๒ (พ.ศ. ๒๕๖๐-๒๕๖๔)
- ร่างแผนการบริหารจัดการที่ดินและทรัพยากรดิน ของประเทศ (พ.ศ. ๒๕๖๐-๒๕๖๔) และแผนปฏิบัติการ บริหารจัดการที่ดินและทรัพยากรดินของประเทศ ระยะเร่งด่วน
- การบริหารจัดการพื้นที่เกษตรกรรม (Zoning by Agri-Map)
- การขับเคลื่อนยุทธศาสตร์การพัฒนาเกษตรอินทรีย์ แห่งชาติ พ.ศ. ๒๕๖๐-๒๕๖๔
- การฟื้นฟูและปรับปรุงคุณภาพดิน
- การส่งเสริมการอนุรักษ์ดินและน้ำในพื้นที่เกษตรกรรม
- การจัดที่ดินทำกินให้ชุมชนตามนโยบายของรัฐ







พลกระทบ (Impact: I)

- ดินเสื่อมโทรมจากการทำการเกษตร
- สารเคมีทางการเกษตรตกค้างในดิน
- ผลกระทบต่อสุขภาพอนามัยของเกษตรกร
 และผู้บริโภค





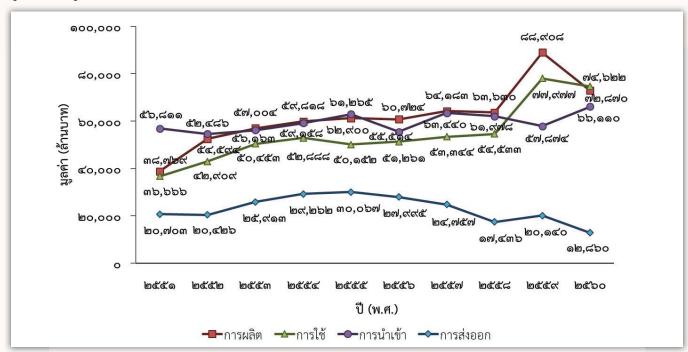
๒.๒ ทรัพยากรแร่

๒.๒.๑ สถานการณ์

ใน พ.ศ. ๒๕๖๐ ประเทศไทยมีมูลค่าการผลิตแร่ ๗๒,๘๗๐ ล้านบาท ลดลงร้อยละ ๑๘.๐๔ เมื่อเทียบกับ พ.ศ. ๒๕๕๙ ที่มีมูลค่าการผลิต ๘๘,๙๐๘ ล้านบาท เนื่องจากการลดลงของปริมาณการผลิตเป็นสำคัญ โดยแร่ที่มีปริมาณ และมูลค่าการผลิตสูงที่สุด คือ หินปูน รองลงมา คือ ลิกไนต์ ซึ่งแร่ทั้งสองชนิด มีปริมาณและมูลค่าการผลิตลดลงจาก ปีที่ผ่านมา ทั้งนี้ แร่ที่ผลิตได้ในประเทศเกือบทั้งหมดจะถูกใช้เป็นวัตถุดิบสำหรับอุตสาหกรรมต่อเนื่องภายในประเทศ อาทิ การผลิตไฟฟ้า อุตสาหกรรมปูนซีเมนต์ อุตสาหกรรมก่อสร้าง อุตสาหกรรมเซรามิก อุตสาหกรรมแก้วและกระจก สำหรับ มูลค่าการใช้แร่ในประเทศ พ.ศ. ๒๕๖๐ มีมูลค่า ๗๔,๖๒๒ ล้านบาท ลดลงร้อยละ ๔.๓๐ เมื่อเทียบกับ พ.ศ. ๒๕๕๙ ที่มีมูลค่า ๗๘,๖๒๒ ล้านบาท ลดลงร้อยละ ๔.๓๐ เมื่อเทียบกับ พ.ศ. ๒๕๕๙ ที่มีมูลค่า ๗๘,๘๒๒ ล้านบาท โดยแร่ที่มีปริมาณและมูลค่าการใช้สูงที่สุด คือ หินปูน ส่วนใหญ่ใช้ในอุตสาหกรรมปูนซีเมนต์ และ อุตสาหกรรมก่อสร้าง รองลงมา คือ ลิกไนต์ ซึ่งแร่ทั้งสองชนิด มีปริมาณและมูลค่าการใช้ลดลงจากปีที่ผ่านมา อย่างไรก็ตาม ในช่วง พ.ศ. ๒๕๕๑-๒๕๖๐ มูลค่าการผลิตและการใช้แร่ดังกล่าว มีแนวโน้มสูงขึ้นเฉลี่ย ร้อยละ ๗.๔๗ ต่อปี และ ๗.๑๙ ต่อปี ตามลำดับ (กรมอุตสาหกรรมพื้นฐานและการเหมืองแร่, ๒๕๖๑ก)

สำหรับ การนำเข้าและส่งออกแร่ ใน พ.ศ. ๒๕๖๐ ประเทศไทยมีมูลค่าการนำเข้าแร่ ๖๖,๑๑๐ ล้านบาท เพิ่มขึ้นร้อยละ ๑๔.๒๓ เมื่อเทียบกับ พ.ศ. ๒๕๕๙ ที่มีมูลค่า ๕๗,๘๗๔ ล้านบาท โดยแร่ที่มีมูลค่าการนำเข้าสูงที่สุด คือ ถ่านหินบิทูมินัส มูลค่า ๒๕,๕๑๗ ล้านบาท รองลงมา คือ ถ่านหินประเภทเชื้อเพลิงแข็ง มูลค่า ๒๓,๑๗๐ ล้านบาท ซึ่งมีมูลค่าการนำเข้าแร่ เพิ่มขึ้นจาก พ.ศ. ๒๕๕๙ ทั้งสองชนิด ในขณะที่มูลค่าการส่งออกแร่ ใน พ.ศ. ๒๕๖๐ มีมูลค่า ๑๒,๘๖๐ ล้านบาท ลดลง ร้อยละ ๓๖.๑๕ เมื่อเทียบกับ พ.ศ. ๒๕๕๙ ที่มีมูลค่า ๒๐,๑๔๐ ล้านบาท โดยแร่ที่มีมูลค่าการส่งออกสูงที่สุด คือ โลหะดีบุก ๕,๓๔๖ ล้านบาท รองลงมา คือ แร่ยิปซัม อย่างไรก็ตาม ในช่วง พ.ศ. ๒๕๕๑-๒๕๖๐ มูลค่าการนำเข้าแร่ มีแนวโน้มสูงขึ้น เฉลี่ย ร้อยละ ๓.๑๐ ต่อปี ในขณะที่ มูลค่าการส่งออกแร่ มีแนวโน้มลดลงเฉลี่ย ร้อยละ ๓.๐๒ ต่อปี (รูปที่ ๒.๒) (กรมอุตสาหกรรมพื้นฐานและการเหมืองแร่, ๒๕๖๑ก)

รูปที่ ๒.๒ มูลค่าการผลิต การใช้ การนำเข้า และการส่งออกแร่ของประเทศไทย พ.ศ. ๒๕๕๑-๒๕๖๐



ที่มา: กรมอุตสาหกรรมพื้นฐานและการเหมืองแร่ (๒๕๖๑ก)



สำหรับการประกอบกิจการเหมืองแร่ในประเทศไทย จากข้อมูลของกรมอุตสาหกรรมพื้นฐานและการเหมืองแร่ ใน พ.ศ. ๒๕๖๑ (ณ เดือนกรกฎาคม) พบว่า ประทานบัตรเหมืองแร่ดำเนินการในประเทศไทย มีจำนวน ๑,๑๖๘ แปลง ลดลงจาก พ.ศ. ๒๕๖๐ (ณ เดือนกรกฎาคม) ที่มีจำนวน ๑,๑๗๔ แปลง โดยมีประทานบัตรเหมืองแร่เปิดดำเนินการ จำนวน ๙๘๓ แปลง เพิ่มขึ้นจากที่มีจำนวน ๙๗๒ แปลง ซึ่งเป็นสัมปทานในพื้นที่ภาคกลางมากที่สุด คิดเป็นร้อยละ ๓๕.๑๐ รองลงมา คือ สัมปทานในพื้นที่ภาคเหนือ ภาคใต้ ภาคตะวันออกเฉียงเหนือ และภาคตะวันออก คิดเป็นร้อยละ ๒๘.๕๙ ๑๖.๙๙ ๑๒.๖๑ และ ๖.๗๑ ตามลำดับ (กรมอุตสาหกรรมพื้นฐานและการเหมืองแร่, ๒๕๖๑ข)

๒.๒.๒ ผลกระทบ

การนำทรัพยากรแร่มาใช้ ก่อให้เกิดประโยชน์ด้านเศรษฐกิจ โดยทรัพยากรแร่ถูกใช้เป็นวัตถุดิบสำหรับอุตสาหกรรม ต่อเนื่องภายในประเทศ อาทิ การผลิตไฟฟ้า อุตสาหกรรมปูนซีเมนต์ อุตสาหกรรมก่อสร้าง อุตสาหกรรมเซรามิก อุตสาหกรรมแก้วและกระจก ซึ่งเกิดเป็นมูลค่าผลิตภัณฑ์มวลรวมในประเทศตามราคาประจำปี จากการผลิตสาขาการทำ เหมืองแร่และย่อยหิน ใน พ.ศ. ๒๕๖๐ ประมาณ ๔๐๖,๖๗๙ ล้านบาท คิดเป็นร้อยละ ๒.๖๓ ของผลิตภัณฑ์มวลรวม ในประเทศทั้งหมด (สำนักงานคณะกรรมการพัฒนาการเศรษฐกิจและสังคมแห่งชาติ, ๒๕๖๑) โดยมีการขยายตัวตาม การเปลี่ยนแปลงทางด้านเศรษฐกิจของประเทศ ซึ่งการประกอบกิจการเหมืองแร่ ได้ก่อให้เกิดการพัฒนาโครงสร้างพื้นฐาน ในพื้นที่ เกิดรายได้ และการจ้างงานจำนวนมาก

อย่างไรก็ตาม การประกอบกิจการเหมืองแร่ที่ผ่านมา ก่อให้เกิดผลกระทบต่อระบบนิเวศในด้านเสียงและฝุ่นละออง จากการใช้วัตถุระเบิด แหล่งน้ำใต้ดิน และการปนเปื้อนของสารอันตรายในดิน รวมทั้งผลกระทบทางสังคมในพื้นที่และ สุขภาพของประชาชนที่อาศัยอยู่ในบริเวณใกล้เคียง ซึ่งแตกต่างกันไปตามประเภทแร่และมลพิษที่เกิดจากกระบวนการผลิต และกิจกรรมต่อเนื่อง (ปริญญารัตน์ เลี้ยงเจริญ, ๒๕๕๙)

สำหรับการร้องเรียนเกี่ยวกับผลกระทบจากการประกอบกิจการเหมืองแร่ ใน พ.ศ. ๒๕๖๐ มีเรื่องร้องเรียน จำนวน ๓๖ ครั้ง เพิ่มขึ้นจาก พ.ศ. ๒๕๕๙ ที่มีเรื่องร้องเรียน จำนวน ๒๕ ครั้ง (สำนักงานปลัดกระทรวงอุตสาหกรรม, ๒๕๖๐) โดยมี เหตุการณ์การร้องเรียนในช่วง พ.ศ. ๒๕๖๐-๒๕๖๑ อาทิ การร้องเรียนความเดือดร้อนจากการระเบิดหิน การถมทับ ลำเหมืองบางส่วนเพื่อใช้ในการขนส่งลำเลียง อีกทั้งถนนที่ใช้ในพื้นที่ประทานบัตรมีสภาพชำรุด และมีการคัดค้านการทำ เหมืองและคำขอทำเหมือง (กรมอุตสาหกรรมพื้นฐานและการเหมืองแร่, ๒๕๖๐ก และ ๒๕๖๐ข)

๒.๒.๓ การดำเนินงาน

หน่วยงานที่เกี่ยวข้องได้มีการดำเนินงานเพื่อบริหารจัดการทรัพยากรแร่ ดังนี้

- ๑) การบริหารจัดการทรัพยากรแร่และกลไกการดำเนินงาน
 - ๑.๑) กรมทรัพยากรธรณีและกรมอุตสาหกรรมพื้นฐานและการเหมืองแร่ มีการดำเนินการ ดังนี้
- (๑) ขับเคลื่อนและปฏิรูปการบริหารจัดการแร่ ในฐานะฝ่ายเลขานุการคณะกรรมการนโยบายบริหาร จัดการแร่แห่งชาติ โดยใน พ.ศ. ๒๕๖๐ ได้มีการประชุมคณะกรรมการฯ ซึ่งมีมติเห็นชอบให้แต่งตั้งคณะอนุกรรมการ รวม ๕ คณะ ได้แก่ ๑) คณะอนุกรรมการจัดทำยุทธศาสตร์ นโยบาย แผนแม่บทการบริหารจัดการแร่ กำกับ ติดตาม และ ประเมินผล ๒) คณะอนุกรรมการเสริมสร้างและส่งเสริมการมีส่วนร่วม ๓) คณะอนุกรรมการกำหนดแนวทางบริหารจัดการ หินอุตสาหกรรม ๔) คณะอนุกรรมการกำหนดแนวทางบริหารจัดการแร่โพแทช และ ๕) คณะอนุกรรมการกำหนดแนวทาง บริหารจัดการแร่ควอตซ์
- (๒) จัดทำยุทธศาสตร์การบริหารจัดการแร่ ๒๐ ปี (พ.ศ. ๒๕๖๐-๒๕๗๙) และแผนแม่บทการบริหาร จัดการแร่ พ.ศ. ๒๕๖๐-๒๕๖๔ โดยกำหนดเป้าหมายในการพัฒนา คือ การบริหารจัดการทรัพยากรแร่แบบองค์รวม

เพื่อสนับสนุนวัตถุดิบให้เป็นฐานการผลิตเพื่อการพัฒนาประเทศ ยกระดับคุณภาพชีวิต เป็นมิตรกับสิ่งแวดล้อม และสุขภาพ ประชาชน ซึ่งเป็นกลไกหนึ่งในการขับเคลื่อนมุ่งสู่เป้าหมายการพัฒนาที่ยั่งยืนและเป็นส่วนหนึ่งของการสนับสนุนให้ ประเทศไทยบรรลุยุทธศาสตร์สู่ความมั่นคง มั่งคั่ง และยั่งยืน และในช่วงระยะ ๕ ปีแรก (พ.ศ. ๒๕๖๐-๒๕๖๔) แผนแม่บท การบริหารจัดการแร่ มุ่งเน้นการปฏิรูประบบการบริหารจัดการแร่ และให้ความสำคัญกับการมีส่วนร่วมของภาคส่วนต่างๆ ที่เป็นผู้มีส่วนได้เสีย

๑.๒) กรมอุตสาหกรรมพื้นฐานและการเหมืองแร่ จัดทำประกาศเพื่อสนับสนุนการดำเนินงานตามพระราชบัญญัติแร่ พ.ศ. ๒๕๖๐ ได้แก่ ประกาศเรื่องหลักเกณฑ์และวิธีการรายงานการทำเหมือง พ.ศ. ๒๕๖๐ โดยมีการกำหนดแบบบัญชี แสดงการผลิตแร่ได้และแบบรายงานการทำเหมืองประจำเดือน ประกาศเรื่องหลักเกณฑ์ วิธีการ และเงื่อนไขในการรายงาน การแต่งแร่ พ.ศ. ๒๕๖๐ ประกาศเรื่องหลักเกณฑ์ วิธีการ และเงื่อนไขในการรายงานการประกอบโลหกรรม พ.ศ. ๒๕๖๐ และประกาศเรื่องกำหนดแบบพิมพ์อื่นๆ ตามพระราชบัญญัติแร่ พ.ศ. ๒๕๖๐ โดยกำหนดแบบพิมพ์รายงานการแต่งแร่ ประจำเดือน และแบบพิมพ์รายงานการประกอบโลหกรรมประจำเดือน เพื่อให้ผู้ถือประทานบัตร ผู้รับใบอนุญาตแต่งแร่ และผู้รับใบอนุญาตประกอบโลหกรรม ได้ถือปฏิบัติให้เป็นไปในทิศทางเดียวกัน และสะดวกต่อการติดตามตรวจสอบ ความถูกต้อง (คณะกรรมการนโยบายบริหารจัดการแร่แห่งชาติ, ๒๕๖๑)

๒) การสำรวจและประเมินศักยภาพทรัพยากรแร่

กรมทรัพยากรธรณี จัดหาแหล่งทรัพยากรธรณีเพื่อพัฒนาเศรษฐกิจของประเทศ สำหรับรองรับ ภาคอุตสาหกรรมของประเทศและกำหนดขอบเขตพื้นที่ที่มีศักยภาพแร่ในการสนับสนุนการพัฒนาโครงการขนาดใหญ่ ของรัฐ ดังนี้ ๑) สำรวจแร่ควอตซ์ ในจังหวัดราชบุรี ซึ่งสามารถกำหนดพื้นที่แหล่งแร่ได้ ๗ พื้นที่ พบว่า มีปริมาณทรัพยากรแร่ รวม ๔๑.๒๔ ล้านตัน ๒) สำรวจแร่โพแทช ในจังหวัดนครราชสีมา เพื่อกำหนดขอบเขตพื้นที่ที่มีศักยภาพแร่และแหล่งแร่ และดำเนินการสำรวจอย่างละเอียด ๓ พื้นที่ พบว่า มีปริมาณทรัพยากรแร่รวม ๔,๕๗๔.๐๐ ล้านตัน ๓) สำรวจแร่ทองคำ ในจังหวัดชลบุรีและจังหวัดระยอง พบว่า พื้นที่เขาทับกลางมีสายแร่ควอตซ์ที่มีศักยภาพให้แร่ทองคำสูง มีปริมาณแร่รวม ๓.๐๐ ตัน และ ๔) สำรวจธาตุหายาก ในจังหวัดแม่ฮ่องสอนและจังหวัดเชียงใหม่ นอกจากนี้ ยังได้ดำเนินการจัดหา แหล่งทรัพยากรธรณีเพื่อการพัฒนาพื้นที่โครงการขนาดใหญ่ของรัฐบาล โดยดำเนินการสำรวจทรายในทะเลตั้งแต่ปากแม่น้ำ ประแสร์ อำเภอแกลง จังหวัดระยอง ถึงปากแม่น้ำเวฬุ อำเภอขลุง จังหวัดจันทบุรี บริเวณแนวชายฝั่งจนถึงนอกชายฝั่ง ประมาณ ๓๐ กิโลเมตร ครอบคลุมพื้นที่ตั้งแต่เขตอำเภอแกลง จังหวัดรันทบุรี ผลการสำรวจพบบริเวณที่มีศักยภาพแหล่งทรายอยู่นอกชายฝั่ง จำนวน ๓ แปลง ครอบคลุม พื้นที่รวม ๑๑๘ ตารางกิโลเมตร (กรมทรัพยากรธรณี, ๒๕๖๑)

- ๓) การส่งเสริมการทำเหมืองแร่ที่เป็นมิตรกับสิ่งแวดล้อม กรมอุตสาหกรรมพื้นฐานและการเหมืองแร่ มีการดำเนินการ ดังนี้
- ๓.๑) จัดทำโครงการส่งเสริมอุตสาหกรรมเหมืองแร่และอุตสาหกรรมพื้นฐานเข้าสู่มาตรฐานเหมืองแร่สีเขียว (Green Mining Standard) มาอย่างต่อเนื่อง เพื่อยกระดับมาตรฐานสถานประกอบการที่อยู่ในความดูแลให้มีการ ดำเนินการที่เป็นมิตรกับสิ่งแวดล้อม โดยใน พ.ศ. ๒๕๖๐ มีเป้าหมาย จำนวน ๑๐๒ ราย ซึ่งมีสถานประกอบการรายใหม่ ผ่านเกณฑ์ จำนวน ๒๔ ราย และสถานประกอบการเดิมที่ร่วมรักษามาตรฐาน จำนวน ๑๐๑ ราย ทั้งนี้ ผลการดำเนินงาน ตั้งแต่ พ.ศ. ๒๕๕๓-๒๕๖๐ มีสถานประกอบการผ่านมาตรฐานเหมืองแร่สีเขียว จำนวน ๑๙๓ ราย
- ๓.๒) ส่งเสริมอุตสาหกรรมเหมืองแร่ ให้มีมาตรฐานสากลเพื่อความรับผิดชอบต่อสังคม (CSR-DPIM) ทำให้ สถานประกอบการเหมืองแร่และเครือข่าย สามารถประกอบการได้อย่างต่อเนื่องและอยู่ร่วมกับสังคมและสิ่งแวดล้อม ได้อย่างยั่งยืน มีการดำเนินการมาตั้งแต่ พ.ศ. ๒๕๕๓ โดยใน พ.ศ. ๒๕๖๐ มีสถานประกอบการเหมืองแร่นำมาตรฐาน

ดังกล่าว ไปประยุกต์ใช้ เพิ่มขึ้น ๑๐ แห่ง ซึ่งตั้งแต่ พ.ศ. ๒๕๕๓-๒๕๖๐ มีสถานประกอบการที่ได้รับโล่รางวัล CSR-DPIM รวมทั้งสิ้น ๙๒ แห่ง อีกทั้ง ใน พ.ศ. ๒๕๖๑ มีเป้าหมายที่จะขยายผลโครงการ โดยเพิ่มสถานประกอบการที่มีมาตรฐานสากล เพื่อความรับผิดชอบต่อสังคมอีกไม่น้อยกว่า ๑๐ ราย เพื่อให้ครอบคลุมสถานประกอบการชั้นดีรายใหญ่ และเป็น สถานประกอบการที่มีกำลังการผลิตสูง ที่กระจายตัวอยู่ในพื้นที่เหมืองแร่ทั่วประเทศ (กรมอุตสาหกรรมพื้นฐานและ การเหมืองแร่, ๒๕๖๑ค)

๔) การส่งเสริมความร่วมมือและสร้างความเข้มแข็งเครือข่ายทุกภาคส่วน

กรมอุตสาหกรรมพื้นฐานและการเหมืองแร่ ได้มีการเสริมสร้างความรู้ และพัฒนาขีดความสามารถ ให้กับผู้ที่เกี่ยวข้อง ในการมีส่วนร่วมดูแลสังคมและสิ่งแวดล้อมจากการทำเหมืองแร่ พ.ศ. ๒๕๖๐ โดยมีการดำเนินงาน ได้แก่ ๑) กระตุ้นการทำงานของเครือข่ายภาคประชาชนในพื้นที่ที่ทำเหมืองแร่ ๑๗ จังหวัด ๒) จัดอบรมและแลกเปลี่ยน ประสบการณ์ ให้แก่ผู้ประกอบการเหมืองแร่ โดยการนำผู้ประกอบการที่ดีมาเป็นต้นแบบ ให้กับผู้ประกอบการเหมืองแร่และ เจ้าหน้าที่องค์กรปกครองส่วนท้องถิ่น เกิดการแลกเปลี่ยนเรียนรู้ประสบการณ์ในการดูแลสังคมและสิ่งแวดล้อมระหว่าง ผู้ประกอบการที่มาเป็นวิทยากรและผู้เข้าร่วมการอบรม และสามารถนำมาประยุกต์ใช้ในพื้นที่ของตนเอง และ ๓) จัดอบรม เชิงปฏิบัติการ เรื่อง "พระราชบัญญัติแร่ พ.ศ. ๒๕๖๐ ที่เกี่ยวข้องกับองค์กรปกครองส่วนท้องถิ่น" และมอบประกาศนียบัตร ให้แก่องค์กรปกครองส่วนท้องถิ่น ที่มีการส่งรายงานตามภารกิจที่กรมอุตสาหกรรมพื้นฐานและการเหมืองแร่ได้ถ่ายโอนมา อย่างสม่ำเสมอ

- ๓ารตรวจประเมินและเฝ้าระวังคุณภาพสิ่งแวดล้อม
 กรมอุตสาหกรรมพื้นฐานและการเหมืองแร่ มีการดำเนินการ ดังนี้
- ๕.๑) ตรวจประเมินการปฏิบัติงานตามมาตรการป้องกันและแก้ไขผลกระทบสิ่งแวดล้อม พร้อมทั้ง ให้คำปรึกษาและแนะนำการจัดการสิ่งแวดล้อม การตรวจประเมินรายงานการตรวจวัดคุณภาพสิ่งแวดล้อมของผู้ประกอบการ ตรวจสอบด้านสิ่งแวดล้อม กรณีประทานบัตรสิ้นอายุ เวนคืนประทานบัตร ตรวจสอบรายงานผลการดำเนินงานการฟื้นฟู พื้นที่ที่ทำเหมืองแร่ การพิจารณากำหนดมาตรการป้องกันและแก้ไขผลกระทบสิ่งแวดล้อมเพิ่มเติม กรณีผู้ประกอบการ เปลี่ยนแปลงแผนผังโครงการทำเหมือง การขอต่ออายุประทานบัตร และขอเพิ่มชนิดแร่ รวมทั้ง การแก้ไขปัญหา การร้องเรียนของราษฎรที่ได้รับความเดือดร้อนจากการทำเหมืองแร่ โดยให้คำแนะนำแก่ผู้ประกอบการให้ปฏิบัติตาม มาตรการฯ อย่างถูกต้องครบถ้วนโดยเคร่งครัด
- ๕.๒) ศึกษาเพื่อระบุขอบเขตพื้นที่แปลงที่ดินในพื้นที่ลุ่มน้ำแม่ตาว ที่มีการปนเปื้อนสารแคดเมียมในระดับสูง ปานกลาง และต่ำ และจัดทำฐานข้อมูลผู้ถือครองที่ดิน ประชาชนที่อยู่อาศัย การใช้ประโยชน์ที่ดินในพื้นที่ดังกล่าว ข้อมูล การปนเปื้อนของสารแคดเมียมในข้าวของราษฎรในพื้นที่ อีกทั้งประเมินปริมาณดินและตะกอนดินที่มีระดับการปนเปื้อน แคดเมียมในระดับสูง และสำรวจหาพื้นที่ที่เหมาะสมในการฝังกลบแคดเมียมให้มีความปลอดภัยต่อการปนเปื้อนออกสู่ สิ่งแวดล้อม โดยดำเนินการตามหลักการมีส่วนร่วมของประชาชนผู้มีส่วนได้เสีย สำหรับใน พ.ศ. ๒๕๖๐ ได้ดำเนินการ ต่อเนื่อง โดยจัดทำรายละเอียดเพิ่มเติมเกี่ยวกับการแก้ปัญหาดินและตะกอนดินปนเปื้อนแคดเมียมบริเวณลุ่มน้ำแม่ตาว อำเภอแม่สอด จังหวัดตาก ทั้งนี้ เพื่อให้การดำเนินการแก้ไขปัญหาดังกล่าว เป็นไปตามหลักวิชาการและสามารถนำไปปฏิบัติ ในพื้นที่ได้จริง
- ๕.๓) พัฒนาและฟื้นฟูพื้นที่ที่มีสภาพเสื่อมโทรม ยากต่อการเข้าถึง พื้นที่ที่มีลักษณะเป็นหน้าผาสูงชัน มีสภาพ ที่ไม่ปลอดภัย อีกทั้งยังมีสภาพทางธรรมชาติที่ไม่กลมกลืนกับสภาพแวดล้อมโดยรอบ ส่งผลกระทบทางด้านสิ่งแวดล้อม และ ทัศนียภาพที่ไม่สวยงาม จำนวน ๒ พื้นที่ ได้แก่ ๑) พื้นที่ตำบลบ่อหลวง อำเภอฮอด จังหวัดเชียงใหม่ ดำเนินงานปรับพื้นที่ เพื่อการจัดการทำสวนสมุนไพร สำหรับเป็นแหล่งศึกษาเรียนรู้ให้แก่ชุมชนและผู้ที่สนใจ รวมทั้งดำเนินการก่อสร้างทางเดิน

และลานกีฬา เพื่อให้ประชาชนที่อยู่โดยรอบพื้นที่ได้ใช้ประโยชน์ ตลอดจนใช้เป็นเส้นทางสัญจร และ ๒) พื้นที่<mark>ตำบลส้าน</mark> อำเภอเวียงสา จังหวัดน่าน ดำเนินงานปรับพื้นที่เพื่อให้มีความปลอดภัย และการนำหน้าดินมาปูทับหน้าดินเดิม <mark>เพื่อ</mark>เตรียม พื้นที่สำหรับปลูกต้นไม้

๖) การจัดการเรื่องร้องเรียน

กรมอุตสาหกรรมพื้นฐานและการเหมืองแร่ ได้ดำเนินการ กรณี การร้องเรียนและคัดค้านการทำเหมืองแร่ ทองคำ อำเภอวังสะพุง จังหวัดเลย ต่อบริษัท ทุ่งคำ จำกัด จากผู้ที่ได้รับผลกระทบในด้านต่างๆ ได้แก่ ด้านน้ำเพื่อการอุปโภค บริโภค ด้านสุขภาพ และด้านการทำการเกษตร ซึ่งส่วนราชการที่เกี่ยวข้องภายใต้คณะทำงานจังหวัดเลย ได้ร่วมกัน เก็บตัวอย่างน้ำ พร้อมทั้ง ชี้แจงผลการวิเคราะห์คุณภาพน้ำ และการแก้ไขปัญหาด้านสิ่งแวดล้อมบริเวณพื้นที่เหมืองแร่และ ชุมชนโดยรอบอย่างต่อเนื่อง โดยใน พ.ศ. ๒๕๖๐ ยังคงมีการดำเนินการตามแผนการเก็บตัวอย่างน้ำของจังหวัดเลย ซึ่งจากการเฝ้าระวังอย่างต่อเนื่อง ยังไม่สามารถสรุปได้ว่าการปนเปื้อนของโลหะหนักมาจากการทำเหมืองแร่ เนื่องจาก บริเวณดังกล่าว เป็นพื้นที่ศักยภาพแหล่งแร่ ซึ่งมีโลหะอยู่ในระดับสูงอยู่แล้ว อย่างไรก็ตาม ได้มีการสั่งการให้บริษัท ทุ่งคำ จำกัด ดำเนินการเฝ้าระวังและปรับปรุงคุณภาพน้ำให้อยู่ในเกณฑ์มาตรฐาน นอกจากนี้ ใน พ.ศ. ๒๕๖๑ ได้จัดสรร งบประมาณ เพื่อดำเนินโครงการการศึกษาแนวทางการแก้ไขปัญหาด้านสิ่งแวดล้อมรอบพื้นที่เหมืองแร่ทองคำภูทับฟ้า โดยเน้นการมีส่วนร่วมเป็นสำคัญ

นอกจากนี้ การบริหารจัดการทรัพยากรธรรมชาติและสิ่งแวดล้อมที่เกี่ยวข้องกับด้านทรัพยากรแร่ มีความ สอดคล้องกับแผนจัดการคุณภาพสิ่งแวดล้อม พ.ศ. ๒๕๖๐-๒๕๖๔ ในยุทธศาสตร์ที่ ๑ การจัดการทรัพยากรธรรมชาติ อย่างสมดุลและเป็นธรรม ตามกลยุทธ์ที่ ๑.๑ การจัดการทรัพยากรธรรมชาติเพื่อการอนุรักษ์ ฟื้นฟู และใช้ประโยชน์ อย่างยั่งยืน และกลยุทธ์ที่ ๑.๒ การมีส่วนร่วมในการอนุรักษ์ทรัพยากรธรรมชาติให้เกิดความยั่งยืน รวมทั้งยุทธศาสตร์ที่ ๓ เพิ่มประสิทธิภาพการใช้ทรัพยากรธรรมชาติและสิ่งแวดล้อมอย่างคุ้มค่า และยั่งยืน ตามกลยุทธ์ที่ ๓.๒ การส่งเสริมการผลิต และบริการที่ยั่งยืน

๒.๒.๔ สรุปและข้อเสนอแนะ

สถานการณ์ทรัพยากรแร่ จากข้อมูลกรมอุตสาหกรรมพื้นฐานและการเหมืองแร่ พ.ศ. ๒๕๖๐ มูลค่าการผลิต การใช้ และการส่งออกแร่ มีมูลค่าลดลง จาก พ.ศ. ๒๕๕๙ โดยแร่ที่มีมูลค่าการผลิตและการใช้สูงที่สุด คือ หินปูน ซึ่งส่วนใหญ่ใช้ใน อุตสาหกรรมปูนซีเมนต์ และอุตสาหกรรมก่อสร้าง และแร่ที่มีมูลค่าการส่งออกสูงที่สุด คือ โลหะดีบุก ในขณะที่มูลค่า การนำเข้าแร่ มีมูลค่าเพิ่มขึ้น เมื่อเทียบกับ พ.ศ. ๒๕๕๙ โดยแร่ที่มีมูลค่าการนำเข้าสูงที่สุด คือ ถ่านหินบิทูมินัส อย่างไรก็ตาม พบว่า ใน พ.ศ. ๒๕๖๑ จำนวนประทานบัตรเหมืองแร่เปิดดำเนินการลดลง เมื่อเปรียบเทียบกับ พ.ศ. ๒๕๖๐ โดยอยู่ในพื้นที่ ภาคกลางมากที่สุด

หน่วยงานที่เกี่ยวข้องได้มีการดำเนินงาน เพื่อสนับสนุนและขับเคลื่อนการดำเนินงานตามพระราชบัญญัติแร่ พ.ศ. ๒๕๖๐ และปฏิรูปการบริหารจัดการแร่ ภายใต้การกำกับดูแลของคณะกรรมการนโยบายบริหารจัดการแร่ เห่งชาติ รวมทั้งจัดทำยุทธศาสตร์การบริหารจัดการแร่ ๒๐ ปี (พ.ศ. ๒๕๖๐-๒๕๗๙) และแผนแม่บทการบริหารจัดการแร่ พ.ศ. ๒๕๖๐-๒๕๖๔ ซึ่งกำหนดเป้าหมายในการพัฒนา คือ การบริหารจัดการทรัพยากรแร่แบบองค์รวม เพื่อสนับสนุน วัตถุดิบให้เป็นฐานการผลิตเพื่อการพัฒนาประเทศ ยกระดับคุณภาพชีวิต เป็นมิตรกับสิ่งแวดล้อม และสุขภาพประชาชน นอกจากนี้ ยังให้ความสำคัญกับการสำรวจและประเมินศักยภาพทรัพยากรแร่อย่างต่อเนื่อง และมีการส่งเสริมการทำเหมืองแร่ ที่เป็นมิตรกับสิ่งแวดล้อม เพื่อเข้าสู่มาตรฐานเหมืองแร่สีเขียว (Green Mining Standard) การส่งเสริมอุตสาหกรรมแร่ ให้มีมาตรฐานสากล เพื่อความรับผิดชอบต่อสังคม (CSR-DPIM) โดยมีการขยายกลุ่มเป้าหมายเพิ่มขึ้นทุกปี ตลอดจนส่งเสริม ความร่วมมือและความเข้มแข็งของเครือข่ายทุกภาคส่วน รวมทั้งมีการตรวจประเมินและเฝ้าระวังคุณภาพสิ่งแวดล้อม อย่างต่อเนื่อง และให้ความสำคัญกับการจัดการเรื่องร้องเรียนที่เกิดขึ้น (รูปที่ ๒.๓)

สำหรับแนวทางการดำเนินงานเพื่อบริหารจัดการแร่ในระยะต่อไป มีดังนี้ ข้อเสนอแนะทั่วไป

๑) พัฒนาศักยภาพประชาชนผู้มีส่วนได้ส่วนเสียให้มีบทบาทในกระบวนการบริหารจัดการแร่ สามารถรักษา และใช้สิทธิและหน้าที่ได้อย่างถูกต้องและเหมาะสม โดยผลักดันให้เกิดการเรียนรู้ข้อมูลและข้อเท็จจริงด้านทรัพยากร ที่ถูกต้องและชัดเจน และส่งเสริมให้เกิดเครือข่ายภาคประชาชน

หน่วยงานรับผิดชอบหลัก ได้แก่ กรมส่งเสริมการปกครองท้องถิ่น กรมอุตสาหกรรมพื้นฐานและการเหมืองแร่ กรมทรัพยากรธรณี และกรมควบคุมโรค

๒) พัฒนาบุคลากรภาครัฐให้เอื้อต่อการบริหารจัดการแร่ และส่งเสริมหน่วยงานในภูมิภาคให้เป็นแกนประสาน เครือข่ายและภาคส่วนต่างๆ ในระดับพื้นที่

หน่วยงานรับผิดชอบหลัก ได้แก่ กรมส่งเสริมการปกครองท้องถิ่น กรมอุตสาหกรรมพื้นฐานและการเหมืองแร่ และ กรมทรัพยากรธรณี

๓) ส่งเสริมให้ผู้ประกอบการอุตสาหกรรมเหมืองแร่ มีการดำเนินงานที่เป็นมิตรกับสิ่งแวดล้อม ยึดหลัก บรรษัทภิบาล ควบคู่กับความรับผิดชอบต่อสังคมอย่างต่อเนื่อง และเพิ่มจำนวนให้มากขึ้น ตลอดจนสร้างเครือข่าย ความรับผิดชอบต่อสังคมของกลุ่มธุรกิจต่างๆ

หน่วยงานรับผิดชอบหลัก ได้แก่ กรมส่งเสริมการปกครองท้องถิ่น กรมอุตสาหกรรมพื้นฐานและการเหมืองแร่ และ กรมทรัพยากรธรณี

ข้อเสนอแนะเชิงนโยบาย

๑) เร่งรัดจัดทำบัญชีทรัพยากรแร่และพื้นที่ศักยภาพแร่เป้าหมาย ทั้งในเชิงพื้นที่หรือชนิดแร่ให้มีมาตรฐาน ทั่วประเทศ เพื่อให้การใช้ประโยชน์จากทรัพยากรแร่เกิดความคุ้มค่า และลดการสูญเสียทรัพยากรในพื้นที่ที่สมควรอนุรักษ์ หรือหวงห้าม

หน่วยงานรับผิดชอบหลัก ได้แก่ กรมทรัพยากรธรณี และกรมอุตสาหกรรมพื้นฐานและการเหมืองแร่

๒) พัฒนาและจัดทำรายงานการประเมินสิ่งแวดล้อมระดับยุทธศาสตร์ (Strategic Environmental Assessment: SEA) เพื่อการบริหารจัดการแร่ภายในประเทศอย่างมีประสิทธิภาพ

หน่วยงานรับผิดชอบหลัก ได้แก่ สำนักงานสภาพัฒนาการเศรษฐกิจและสังคมแห่งชาติ สำนักงานนโยบายและแผน ทรัพยากรธรรมชาติและสิ่งแวดล้อม กรมอุตสาหกรรมพื้นฐานและการเหมืองแร่ และกรมทรัพยากรธรณี



รูปที่ ๒.๓ แรงขับเคลื่อน แรงกดดัน สถานการณ์ ผลกระทบ และการตอบสนอง: ทรัพยากรแร่

ปัจจัยงับเคลื่อน (Driving Force: D)

 การพัฒนาอุตสาหกรรม พลังงาน และโครงสร้างพื้นฐานขนาดใหญ่



การตอบสนอง (Response: R)

- การจัดทำประกาศตามพระราชบัญญัติแร่
 พ.ศ. ๒๕๖๐
- การจัดตั้งคณะอนุกรรมการภายใต้
 คณะกรรมการนโยบายบริหารจัดการแร่แห่งชาติ
- การจัดทำยุทธศาสตร์การบริหารจัดการแร่ ๒๐ ปี
 (พ.ศ. ๒๕๖๐-๒๕๗๙) และแผนแม่บทบริหาร
 จัดการแร่ พ.ศ. ๒๕๖๐-๒๕๖๙
- การสำรวจและประเมินศักยภาพทรัพยากรแร่
- การส่งเสริมการทำเหมืองแร่ที่เป็นมิตรกับสิ่งแวดล้อม อาทิ Green Mining Standard และ CSR-DPIM
- การส่งเสริมความร่วมมือและความเข้มแข็งเครือข่าย ทุกภาคส่วน
- การตรวจประเมินและเฝ้าระวังคุณภาพสิ่งแวดล้อม อย่างต่อเนื่อง
- ให้ความสำคัญกับการจัดการเรื่องร้องเรียน



ปัจจัยกดดัน (Pressure: P)

• ความต้องการใช้ทรัพยากรแร่



สถานการณ์ (State: S)

- การผลิต การใช้ และการส่งออกแร่ลดลง
- การนำเข้าแร่เพิ่มขึ้น





ผลกระทบ (Impact: I)

- ประโยชน์ทางเศรษฐกิจระดับประเทศและระดับ ท้องถิ่น
- ผลกระทบต่อระบบนิเวศ สิ่งแวดล้อม สังคม
 และสุขภาพ
- เกิดการร้องเรียนเกี่ยวกับผลกระทบจากการประกอบ กิจการเหมืองแร่



_{ซ.ต}์ พลังงาน

๒.๓.๑ สถานการณ์

พลังงานเป็นปัจจัยสำคัญที่รองรับการเจริญเติบโตของภาคการผลิตในภาคธุรกิจและอุตสาหกรรม และตอบสนอง ความต้องการขั้นพื้นฐานของประชาชนที่นับวันยิ่งมีความต้องการใช้พลังงานเพิ่มขึ้นอย่างมาก ความต้องการพลังงาน ทั้งภายในประเทศและต่างประเทศจึงมีแนวโน้มเพิ่มขึ้น โดย U.S. Energy Information Administration หรือ U.S. EIA ได้คาดการณ์แนวโน้มพลังงานโลกในช่วง พ.ศ. ๒๕๕๘-๒๕๘๓ ว่าความต้องการพลังงานทั่วโลกอาจเพิ่มถึงร้อยละ ๒๘ โดยเป็นความต้องการจากกลุ่มประเทศที่ไม่ได้เป็นสมาชิกองค์การเพื่อความร่วมมือทางเศรษฐกิจและการพัฒนา (Non-Organization for Economic Co-Operation and Development (OECD) Countries) เป็นหลัก ซึ่งส่วนใหญ่เป็น ประเทศที่กำลังพัฒนารวมทั้งประเทศไทย (U.S. Energy Information Administration, 2017) ทั้งนี้ สามารถสรุป สถานการณ์พลังงานของประเทศไทย ได้ดังนี้

๑) การผลิตพลังงานขั้นต้น"

ใน พ.ศ. ๒๕๖๐ ประเทศไทยมีการผลิตพลังงานขั้นต้น รวมทั้งสิ้น ๔๘,๔๙๗ พันตันเทียบเท่าน้ำมันดิบ ลดลง ร้อยละ ๔.๘๐ จาก พ.ศ. ๒๕๕๙ ส่วนใหญ่เป็นการลดลงจากการผลิตก๊าซธรรมชาติที่มีสัดส่วนการผลิตสูงสุด โดยลดลงจาก พ.ศ. ๒๕๕๙ ร้อยละ ๔.๑๕ เนื่องจากแหล่งก๊าซธรรมชาติสำคัญในอ่าวไทยมีการผลิตลดลง เช่นเดียวกับลิกไนต์ที่มีแนวโน้ม การผลิตของเหมืองในประเทศลดลงและไม่มีแหล่งสัมปทานใหม่เพิ่มเติม ทั้งนี้ เมื่อพิจารณาในช่วง พ.ศ. ๒๕๕๑-๒๕๖๐ การผลิตพลังงานขั้นต้นของไทยมีแนวโน้มเพิ่มสูงขึ้นจนถึง พ.ศ. ๒๕๕๖ และเริ่มลดลงตั้งแต่ พ.ศ. ๒๕๕๗ เป็นต้นมา (รูปที่ ๒.๔) (สำนักงานนโยบายและแผนพลังงาน, ๒๕๖๑ก)

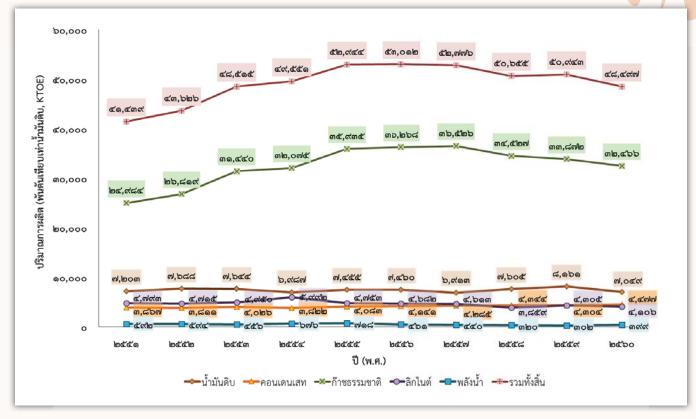
สำหรับ สัดส่วนการผลิตพลังงานขั้นต้น แยกตามประเภทพลังงาน ใน พ.ศ. ๒๕๖๐ เมื่อเรียงลำดับปริมาณการ ผลิตมากที่สุดไปจนถึงน้อยที่สุด คือ ก๊าซธรรมชาติ น้ำมันดิบ คอนเดนเสท ลิกไนต์ และพลังน้ำ โดยพบว่า ลำดับไม่มีการ เปลี่ยนแปลงในช่วง พ.ศ. ๒๕๕๑-๒๕๕๙ (รูปที่ ๒.๕) (สำนักงานนโยบายและแผนพลังงาน, ๒๕๖๑ก)



กลุ่มประเทศสมาชิกองค์การความร่วมมือทางเศรษฐกิจและการพัฒนา หรือ OECD Countries ประกอบด้วย ๓๔ ประเทศ ได้แก่ ออสเตรเลีย ออสเตรีย เบลเยียม แคนาดา ชิลี สาธารณรัฐเช็ก เดนมาร์ก เอสโตเนีย ฟินแลนด์ ฝรั่งเศส เยอรมนี กรีซ ฮังการี ไอซ์แลนด์ ไอร์แลนด์ อิสราเอล อิตาลี ญี่ปุ่น สาธารณรัฐเกาหลี ลักเซมเบิร์ก เม็กซิโก เนเธอร์แลนด์ นิวซีแลนด์ นอร์เวย์ โปแลนด์ โปรตุเกส สโลวาเกีย สโลเวเนีย สเปน สวีเดน สวิตเซอร์แลนด์ ตุรกี สหราชอาณาจักร และสหรัฐอเมริกา และ ๑ องค์กร คือ สหภาพยุโรป (กรมเศรษฐกิจระหว่างประเทศ, ๒๕๕๕ อ้างอิงในสำนักงาน นโยบายและแผนพลังงาน, ๒๕๖๑ก)

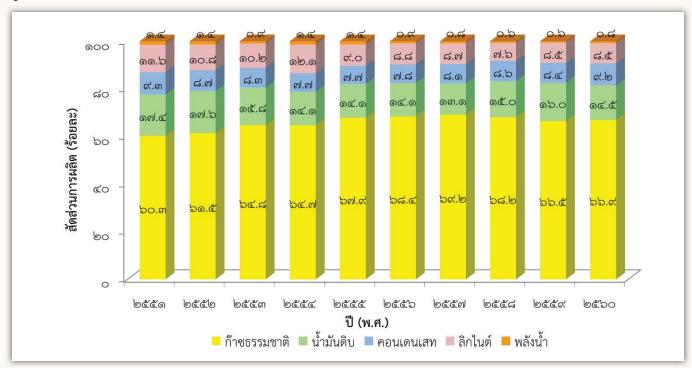
[&]quot; พลังงานขั้นต้น หมายถึง พลังงานในเชื้อเพลิงที่ปรากฏในธรรมชาติ อาจยังไม่อยู่ในรูปที่ใช้ประโยชน์ได้ โดยการผลิตพลังงานขั้นต้น หมายรวมถึง การผลิตน้ำมันดิบ คอนเดนเสท ก๊าซธรรมชาติ ลิกไนต์ และพลังน้ำ

รูปที่ ๒.๔ ปริมาณการผลิตพลังงานขั้นต้น จำแนกตามประเภทพลังงาน พ.ศ. ๒๕๕๑-๒๕๖๐



หมายเหตุ: KTOE : kilo ton of oil equivalent ที่มา: สำนักงานนโยบายและแผนพลังงาน (๒๕๖๑ก)

รูปที่ ๒.๕ สัดส่วนการผลิตพลังงานขั้นต้น จำแนกตามประเภทพลังงาน พ.ศ. ๒๕๕๑-๒๕๖๐

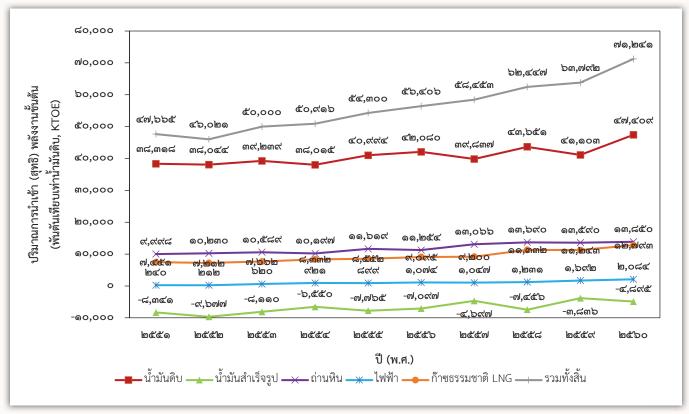


ที่มา: สำนักงานนโยบายและแผนพลังงาน (๒๕๖๑ก)

๒) การนำเข้า (สุทธิ) พลังงานขั้นต้น

ใน พ.ศ. ๒๕๖๐ ประเทศไทยมีการนำเข้า (สุทธิ) พลังงานขั้นต้น รวมทั้งสิ้น ๗๑,๒๔๑ พันตันเทียบเท่าน้ำมันดิบ เพิ่มขึ้นร้อยละ ๑๑.๖๘ จาก พ.ศ. ๒๕๕๘ ส่วนใหญ่เป็นการนำเข้าน้ำมันดิบ ถ่านหิน และก๊าซธรรมชาติ (NG และ LNG) ทั้งนี้ เมื่อพิจารณาในช่วง พ.ศ. ๒๕๕๑-๒๕๖๐ การนำเข้า (สุทธิ) พลังงานขั้นต้น ของประเทศไทยมีแนวโน้มเพิ่มสูงขึ้นอย่างต่อเนื่อง ตามความต้องการใช้พลังงานที่มีแนวโน้มเพิ่มสูงขึ้น ประกอบกับแนวโน้มการผลิตพลังงานขั้นต้นในประเทศที่ลดลง โดยเฉพาะการนำเข้า (สุทธิ) น้ำมันดิบ ถ่านหิน ก๊าซธรรมชาติ (NG และ LNG) และไฟฟ้า ที่มีการนำเข้าเพิ่มสูงขึ้น อย่างต่อเนื่อง (รูปที่ ๒.๖) (สำนักงานนโยบายและแผนพลังงาน, ๒๕๖๑ก)

รูปที่ ๒.๖ ปริมาณการนำเข้า (สุทธิ) พลังงานขั้นต้น จำแนกตามประเภทพลังงาน พ.ศ. ๒๕๕๑-๒๕๖๐



หมายเหตุ: ๑. การนำเข้า (สุทธิ์) พลังงาน หมายถึง การนำเข้าพลังงานที่หักลบการส่งออกพลังงานแล้ว

๒. เครื่องหมายติดลบ (-) หมายถึง มีการส่งออกพลังงานสูงกว่าการนำเข้าพลังงาน

ที่มา: สำนักงานนโยบายและแผนพลังงาน (๒๕๖๑ก)

๓) การใช้พลังงานขั้นสุดท้าย

ใน พ.ศ. ๒๕๖๐ การใช้พลังงานขั้นสุดท้ายของประเทศไทยมีปริมาณรวมทั้งสิ้น ๘๗,๐๙๘ พันตันเทียบเท่าน้ำมันดิบ เพิ่มขึ้นร้อยละ ๑.๗๕ จาก พ.ศ. ๒๕๕๙ ที่มีการใช้พลังงานขั้นสุดท้ายของประเทศไทย ปริมาณรวมทั้งสิ้น ๘๕,๕๙๘ พันตัน เทียบเท่าน้ำมันดิบ ส่วนใหญ่เป็นการใช้น้ำมันสำเร็จรูป ไฟฟ้า และพลังงานหมุนเวียน เมื่อพิจารณาในช่วง พ.ศ. ๒๕๕๑-๒๕๖๐ การใช้พลังงานขั้นสุดท้ายของประเทศไทยมีแนวโน้มเพิ่มสูงขึ้น โดยเฉพาะการใช้น้ำมันสำเร็จรูป ไฟฟ้า และถ่านหิน ขณะที่การใช้ก๊าซธรรมชาติ และพลังงานหมุนเวียน มีแนวโน้มการใช้ลดลง (ตารางที่ ๒.๕) (สำนักงานนโยบายและแผน พลังงาน, ๒๕๖๑ก)



หน่วย : พันตันเทียบเท่าน้ำมันดิบ (KTOE)

	ปี (พ.ศ.)	المراجعة الم	நகீசி	ந் நீதீள	١٩٩٩	١٩٩٩	ෂිඳීව	நிஜீஜி	ම් ශීලී	ष्ट्रहरू इस्ट्र	in the second se
	ถ่านหิน). (2). (3).	මැත්ත්ම. ය	ල් දි	ٽ ج ج ج	ව. ව. න්ග්ම	€ 9. 9.	ଇ'ଜାଠ	ය. ල් ප්	ල්. ම්.	ઇ ઇ ઇ
าผูก	ลิกในต์	යුඛර්	S .	0 8	<u>ම</u> ත්ල	edoen .	লালার	ه الا	ලබ්	ந்) මඟ්ට
Γĺ3	รวม	ബ്,ണൻബ	න්,පවම	ला,लाद्	ಇ/,ಒ೦೦	ಕ್ಕಿ ಅಭಿಕ್ರ	ബ്,ഠപ്പേ	ഒ, ലപ്പ	ಡಿ,ಒಣರು	ക്,ഉഠബ	ക്,ലെജ
	LPG*	ര്,ണഠണ	લ,૧૧૬૯	ର,ଖୟର	డి,అడిణ	ද, වමන	ಡಿ, ರಾಜಿಜ	ઉ, ઇક્ષાહ	ൂ,ബയ്	¢,0™¢	(২) প্র
	เบนซินพิเศษ	ര,ഠർണ	७,६०९	යුදල'ඛ	ම, <u>ബ</u> ශ්ල	ର,ଜାଜାଠ	ണ,ഭ്നേഭ	ണ, ಶಿಹ್ಮೆ	ල්,මශ්ල	೩ ,೩៦೩	ද,මයට
լե	เบนซินปกติ	ബ,തെയ	ಉ,ಅಳಡ	တင္ပ္ကမ,က	ണ, ഉതിഭ	ല,ൻയിഠ	ල, අවභ	ම, වනැය	७,दलद	ണ,ഠണഭ്	ಶಿ,ಜನ್ಗಳ
૯૬ૢૢ૧૮	เครื่องบิน	లు,लीब्द	මම්ය, ශ	ణ,డడి	ر,9¢٥	ේ,මවම	७,६६९)	द,¢०५	മ്,ൻനിയ	දී,මයින්	డి,డింఠ
កំន្លាំ	น้ำมันก๊าด	രബ	9	ඉම	66	66	ধ	ধ	ধ	ধ	ಎ
ะเน็	ନାିଏନ	രമ്, ഇഠബ	<u>ಿ</u> ದೆ,ನಿಂತ	യ്ക്, ജല	95,466	ଉପା,୩ଏତ	ത്വെ,ൻബ്	මය,මඳීව	<u>ಿಡಿ,ಒಡಿನ</u>	<u></u> ಅನ,೩೦೫	തഠ,ഠയ
	น้ำมันเตา	ಠ,ಡನಂ	ಅ,೯೧೬	છ,નાહૈલ	ల,ండం	७, ४९६	७,नोद्ध	ക് കാണ	୦୯/ଜ'୭	છ,૦૧૧૯	७,दलाद
	รวม	ണ കെ, ഭീഠ ഒ	ലര,ൻൻ	ബല,ഭ്രാ	ബബ,ബ്	ണമ്, ഇര	ಇರಿ,೦ಶಿ ಜ	೯೩೦ ಕ್ರಾಡಿಕ್ಕೆ	ಇಡ,೦೪೦	ലേയ്,പ്ര	ಹ ಂ,ಶಶಿಳ
ไฟฟ้า		തെ,പ്യെ	මම,ශ්වහ්	യെ,തെ	මണ,ට විඳී	ಅಉ,ನನನ	೦೬,೦ಡನ	©ಡ, ೬ ಒಡ	౷డి,౦ఏడి	രമ്,ബപ്പ	ලා, රශාව
ก๊าซธร	ก๊าซธรรมชาติ	ണ,ജ്ഷ	લ, દ્વહેં લા	දී,ඔවර	ක්,මඳීම	%,ष्टब्	ය, වවම	द्र,द्रमाय	ര്,ലിർണ	പ്ര,ബില	ය, වමය
พลังงา	พลังงานหมุนเวียน **	මල,මරේ	මම,රුදී	ണെ,മരർ	തെ,തെർ	യെ,പ്പോ	ണെ, ൻയിడ	ടെ,ബിടെപ	ട്രെ,ഠണി	මම, වසස	මම, විണශ්
	รวมพังสิน	ഉബ്, ഠക്	ಶಿಣ,ಒಣ	യില, ഭേഷ	ක්ඡ, වමව	യിമ,ബലല	ಅನ, ನಡಡ	പ്രത്യത്യ	ഒഴ്, പില	ಜಿಕ್ಕೆ ಕೆನಡ	ಡಿಶ, ೦ನಡ

หมายเหตุ: * ไม่รวม LPG โพรเพน และบิวเทน ที่ใช้ในอุตสาหกรรมปิโตรเคมี

** ข้อมูลจากกรมพัฒนาพลังงานทดแทนและอนุรักษ์พลังงาน

ที่มา: สำนักงานนโยบายและแผนพลังงาน (๒๕๖๑ก)



๔) พลังงานทดแทน

การพัฒนาพลังงานทดแทนของประเทศไทยที่ผ่านมา พบว่า มีการพัฒนาแหล่งพลังงาน ประกอบด้วย พลังงาน แสงอาทิตย์ พลังงานลม พลังงานน้ำขนาดเล็ก ชีวมวล ก๊าซชีวภาพ ขยะ และเชื้อเพลิงชีวภาพ (เอทานอลและไบโอดีเซล) โดยใน พ.ศ. ๒๕๖๐ มีปริมาณการใช้พลังงานทดแทน ๑๑,๗๓๑ พันตันเทียบเท่าน้ำมันดิบ เพิ่มขึ้นร้อยละ ๖.๑๕ จาก พ.ศ. ๒๕๕๙ โดยมีการใช้พลังงานทดแทนในรูปของไฟฟ้า ความร้อน และเชื้อเพลิงชีวภาพ (เอทานอลและไบโอดีเซล) คิดเป็น ร้อยละ ๑๓.๔๗ ของการใช้พลังงานขั้นสุดท้ายทั้งหมด ทั้งนี้ การใช้ไฟฟ้าและความร้อนที่ผลิตได้จากพลังงานทดแทน มีปริมาณ ๒,๔๗๓ และ ๗,๓๒๒ พันตันเทียบเท่าน้ำมันดิบ ตามลำดับ ส่วนการใช้เชื้อเพลิงชีวภาพมีปริมาณการใช้ ประกอบด้วย เอทานอล ๗๓๓ พันตันเทียบเท่าน้ำมันดิบ และไบโอดีเซล ๑,๒๐๓ พันตันเทียบเท่าน้ำมันดิบ (ตารางที่ ๒.๖) (กรมพัฒนาพลังงานทดแทนและอนุรักษ์พลังงาน, ๒๕๖๑)

ตารางที่ ๒.๖ ปริมาณการใช้พลังงานทดแทน มกราคม-ธันวาคม พ.ศ. ๒๕๕๙-๒๕๖๐

การใช้พลังงานทดแทน	ปริมาณ (พันตันเก็	าียบเท่าน้ำมันดิบ)	อัตราการเปลี่ยนแปลง
	೩. ค5.ค. ២๕๕๙	ม.คช.ค. ๒๕๖๐	(ร้อยละ)
๑) ไฟฟ้า	ම,බමම	୭,๔๗๓	ඉ්ට.දීර
๒) ความร้อน	ଖ,ଉ๘๒	ମ,ଲାଚାଚ	ඉ.ස්ද්
๓) เชื้อเพลิงชีวภาพ			
- เอทานอล	ಶಿದ್ದ	ଟାକଳ	๗.୦๑
- ไบโอดีเซล	ම,ටවම	ඉ. මට	ඉඹ.මස්
รวม	୭୭,୦ଝ୭	ବର,ମ୍ମଶର	ත.ඉඳ

ที่มา: กรมพัฒนาพลังงานทดแทนและอนุรักษ์พลังงาน (๒๕๖๑)

การใช้พลังงานหมุนเวียน ใน พ.ศ. ๒๕๖๐ เท่ากับ ๑๒,๖๓๘ พันตันเทียบเท่าน้ำมันดิบ เพิ่มขึ้นจาก พ.ศ. ๒๕๕๙ ที่มีการใช้พลังงานหมุนเวียน เท่ากับ ๑๒,๖๓๓ พันตันเทียบเท่าน้ำมันดิบ โดยมีแนวโน้มเพิ่มขึ้นเฉลี่ยร้อยละ ๐.๕๑ ต่อปี ซึ่งคิดเป็นสัดส่วนต่อการใช้พลังงานขั้นสุดท้ายทั้งหมดเท่ากับร้อยละ ๑๔.๕๑ (ตารางที่ ๒.๗) เมื่อพิจารณาในช่วง พ.ศ. ๒๕๕๑-๒๕๖๐ สัดส่วนการใช้พลังงานหมุนเวียนต่อการใช้พลังงานขั้นสุดท้ายของประเทศไทยมีแนวโน้มลดลงเฉลี่ย ร้อยละ ๒.๔๐ ต่อปี เนื่องจากปัจจัยของราคาน้ำมันตลาดโลกที่ปรับตัวลดลงอย่างต่อเนื่อง ทำให้การใช้เชื้อเพลิงฟอสซิล กลับมาเพิ่มสูงขึ้น นอกจากนี้ วัสดุจากการเกษตร ซึ่งนำมาใช้ในการผลิตพลังงานหมุนเวียนบางประเภทลดลง เนื่องจากปัญหา การเปลี่ยนแปลงสภาพภูมิอากาศ

[🖺] พลังงานทดแทน ประกอบด้วย พลังงานแสงอาทิตย์ พลังงานลม พลังงานน้ำ ชีวมวล ก๊าซชีวภาพ ขยะ และเชื้อเพลิงชีวภาพ

พลังงานหมุนเวียน ประกอบด้วย พลังงานหมุนเวียนเชิงพาณิชย์และพลังงานหมุนเวียนตั้งเดิม

ตารางที่ ๒.๗ การใช้พลังงานหมุนเวียนต่อการใช้พลังงานขั้นสุดท้ายของประเทศไทย พ.ศ. ๒๕๕๑-๒๕๖๐

หน่วย : พันตันเทียบเท่าน้ำมันดิบ

ปี (พ.ศ.)	การใช้พลังงาน หมุนเวียน	การใช้พลังงาน ขั้นสุดท้าย*	สัดส่วนการใช้พลังงานหมุนเวียนต่อ พลังงานขั้นสุดท้าย (ร้อยละ)
මඳීල	୭୭,୭୯୯	ଚାର୍ଗ ୦ ଚାର୍ଗ	ලේ.මට
ම්රීර්ම	୭୭,๔๕๕	៦ಡ,ಡ៣៤	<u></u>
මඳ්දිග	୭୩,๔୭๘	୩७,๔๙๖	ඉය්.๕ඁ෧
ಠೀಷೀ	രണ,രണ๘	୩๕,๖๑๖	ඉස්. විම
ಠೀಪಿಟಿ	ල්ශ්න,මම	ମ୍ୟୟ, ଲାଡାଡ	ම්ව.ජිම
මඳීරට	୭୩,ଝ୍ଡାୟ	nk, ನಡಡ	୭୩.๔๘
ଡଝଝମ	୭୯,୩୭୯	๘๒,୩๔୩	ඉඹ.යට
ಠೀಷಿಡ	ବଝ୍,୦୩୩	ಡ๔,ಡ២๑	తిపి.డి@
<u>ಅ</u> ๕๕๙	mm <i>d</i> , d @	ಡ೬ೆ,೬ೆಳಡ	୭୯.୩๖
<u></u> මඳුව0	මම,පිണය්	ಡ೯,೦೮ಡ	୭.୯.୯୭
การเปลี่ยนแปลงเฉลี่ยต่อปี (ร้อยละ)	o.๕๑	ම.ෆ්ට	-b.co

หมายเหตุ: * รวมการใช้พลังงานหมุนเวียน

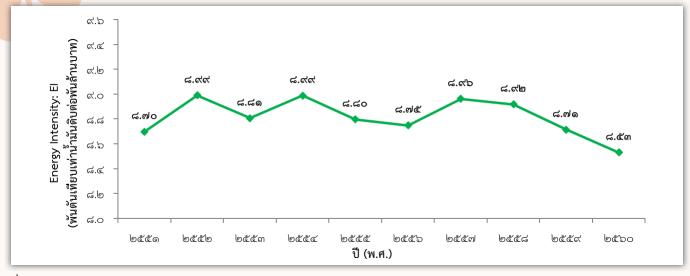
ที่มา: สำนักงานนโยบายและแผนพลังงาน (๒๕๖๑ก)

๕) ประสิทธิภาพการใช้พลังงาน

การวัดผลประสิทธิภาพการใช้พลังงานในภาพรวมของประเทศ พิจารณาจากค่าความเข้มข้นของการใช้พลังงาน (Energy Intensity: EI) หรือปริมาณการใช้พลังงานขั้นสุดท้ายเพื่อให้เกิดผลิตภัณฑ์มวลรวมในประเทศ (Gross Domestic Product: GDP) ๑ หน่วยของประเทศไทย หากสัดส่วนค่า EI ลดลง แสดงว่า การใช้พลังงานมีประสิทธิภาพดีขึ้น หรือ หมายถึง มีการใช้พลังงานน้อยลงในการผลิตสินค้าและบริการ และเป็นดัชนีชี้วัดประสิทธิภาพการใช้พลังงานของประเทศ เมื่อเทียบกับประเทศอื่นๆ หรือใช้เปรียบเทียบกันในกลุ่มอุตสาหกรรม โดยใน พ.ศ. ๒๕๖๐ ค่า EI ของประเทศไทยอยู่ที่ระดับ ๘.๕๓ พันตันเทียบเท่าน้ำมันดิบต่อพันล้านบาท ซึ่งลดลงร้อยละ ๒.๐๗ จาก พ.ศ. ๒๕๕๙ ที่มีค่า EI อยู่ที่ระดับ ๘.๗๑ พันตัน เทียบเท่าน้ำมันดิบต่อพันล้านบาท เมื่อพิจารณาในช่วง พ.ศ. ๒๕๕๑-๒๕๖๐ ค่า EI มีแนวโน้มลดลง แสดงถึงการใช้พลังงาน ของประเทศที่มีประสิทธิภาพดีขึ้น (รูปที่ ๒.๗) (สำนักงานนโยบายและแผนพลังงาน, ๒๕๖๑ก)



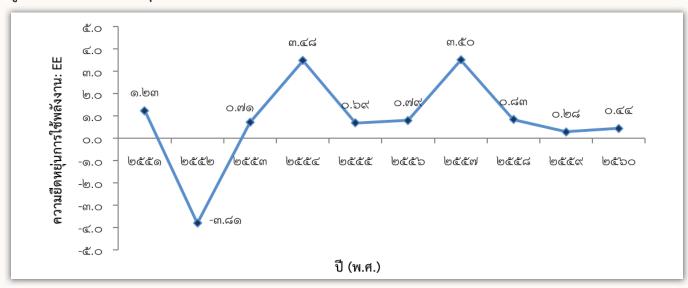
รู<mark>ปที่ ๒.๗ ค่</mark>าความเข้มข้นของการใช้พลังงาน พ.ศ. ๒๕๕๑-๒๕๖๐



ที่มา: สำนักงานนโยบายและแผนพลังงาน (๒๕๖๑ก)

นอกจากนี้ เมื่อพิจารณาถึงค่าความยืดหยุ่นของการใช้พลังงานต่อผลิตภัณฑ์มวลรวมในประเทศ (Energy Elasticity: EE) ซึ่งเป็นอัตราการเปลี่ยนแปลงการใช้พลังงานต่ออัตราการเปลี่ยนแปลง GDP และเป็นดัชนีชี้วัดประสิทธิภาพ การใช้พลังงาน หากค่า EE ใกล้เคียงหรือต่ำกว่าหนึ่ง หมายถึง การใช้พลังงานมีประสิทธิภาพ โดยใน พ.ศ. ๒๕๖๐ ประเทศไทย มีค่า EE อยู่ที่ ๐.๔๔ เพิ่มขึ้นเล็กน้อยจาก พ.ศ. ๒๕๕๘ ที่มีค่า EE อยู่ที่ระดับ ๐.๒๘ แสดงถึงการใช้พลังงานของประเทศที่มี ประสิทธิภาพ เมื่อพิจารณาในช่วง พ.ศ. ๒๕๕๑-๒๕๖๐ ค่าเฉลี่ย EE ของไทยอยู่ที่ระดับ ๐.๘๑ (สำนักงานนโยบายและแผน พลังงาน, ๒๕๖๑) ซึ่งหมายถึง การที่จะทำให้ GDP เปลี่ยนแปลงเพิ่มขึ้น ๑ หน่วย ต้องใช้พลังงานเพิ่มขึ้น ๐.๘๑ หน่วย ทั้งนี้ เนื่องจากมีการปรับปรุงประสิทธิภาพการใช้พลังงานมากขึ้น อาทิ ปรับปรุงเครื่องจักรและอุปกรณ์ในโรงงานอุตสาหกรรม การส่งเสริมการใช้เครื่องใช้ไฟฟ้าที่ติดฉลากประสิทธิภาพเบอร์ ๕ การส่งเสริมใช้สินค้าที่ติดฉลากประสิทธิภาพสูง และ มาตรการประหยัดพลังงานต่างๆ (รูปที่ ๒.๘) (สำนักงานนโยบายและแผนพลังงาน, ๒๕๖๑ก)

รูปที่ ๒.๘ ค่าความยืดหยุ่นของการใช้พลังงานต่อผลิตภัณฑ์มวลรวมในประเทศ พ.ศ. ๒๕๕๑-๒๕๖๐



ที่มา: สำนักงานนโยบายและแผนพลังงาน (๒๕๖๑ก)



๒.๓.๒ ผลกระทบ

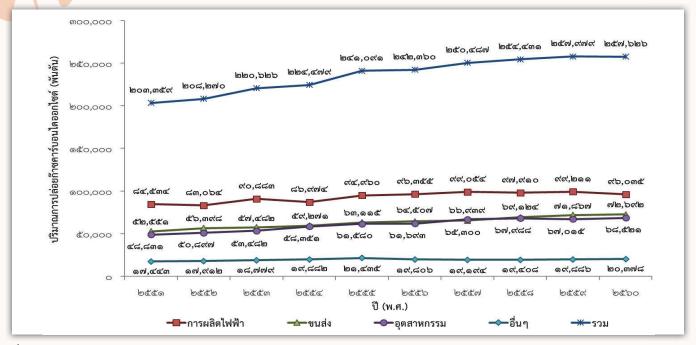
จากสถานการณ์การนำเข้า (สุทธิ) พลังงานขั้นต้น และการใช้พลังงานขั้นสุดท้ายที่เพิ่มขึ้น ใน พ.ศ. ๒๕๖๐ โดยเฉพาะ การใช้น้ำมันสำเร็จรูป ไฟฟ้า และถ่านหิน ส่งผลกระทบทำให้เกิดก๊าซเรือนกระจก สำหรับประเทศไทย สำนักงานนโยบาย และแผนทรัพยากรธรรมชาติและสิ่งแวดล้อม ได้มีการรวบรวมข้อมูลการปล่อยก๊าซเรือนกระจกของประเทศไทย เพื่อรายงาน ความก้าวหน้าของสถานการณ์การปล่อยก๊าซเรือนกระจกตามความตกลงปารีส (Paris Agreement) ซึ่งมีการวิเคราะห์แหล่ง ปล่อยก๊าซเรือนกระจกรายสาขาที่สำคัญ ประกอบด้วย ๕ ภาคส่วน ได้แก่ ภาคพลังงาน ภาคเกษตร ภาคกระบวนการ อุตสาหกรรมและการใช้ผลิตภัณฑ์ ภาคป่าไม้และการใช้ประโยชน์ที่ดิน และภาคของเสีย แสดงให้เห็นว่าภาคการผลิตและ จัดหาพลังงานของประเทศเป็นภาคหนึ่งที่สำคัญที่มีการปล่อยก๊าซเรือนกระจก โดยหนึ่งในก๊าซเรือนกระจกที่สำคัญที่เกิดขึ้น จากกระบวนการเผาไหม้เชื้อเพลิง คือ ก๊าซคาร์บอนไดออกไซด์ (CO₂) ซึ่งส่งผลกระทบต่อการเปลี่ยนแปลงสภาพภูมิอากาศ สิ่งแวดล้อม และสุขภาพอนามัยของประชาชน

โดยใน พ.ศ. ๒๕๖๐ มีการปล่อยก๊าซคาร์บอนไดออกไซด์ (CO2) จากการใช้พลังงานของประเทศไทย รวมทั้งสิ้น ๒๕๗,๖๒๖ พันตันคาร์บอนไดออกไซด์ ลดลงร้อยละ ๐.๑๔ จาก พ.ศ. ๒๕๕๙ ที่มีปริมาณรวมทั้งสิ้น ๒๕๗,๙๗๙ พันตัน คาร์บอนไดออกไซด์ เมื่อพิจารณาในช่วง พ.ศ. ๒๕๕๑-๒๕๖๐ พบว่า การปล่อยก๊าซเรือนกระจกจากการใช้พลังงานของ ประเทศมีแนวโน้มเพิ่มขึ้น ตามความต้องการใช้พลังงานที่เพิ่มสูงขึ้นจากการเติบโตทางเศรษฐกิจ โดยเฉพาะจากการใช้ พลังงานในภาคขนส่ง ภาคอุตสาหกรรม และภาคเศรษฐกิจอื่นๆ (ภาคครัวเรือน พาณิชยกรรม เกษตรกรรม และอื่นๆ) โดยการปล่อยก๊าซเรือนกระจกจากการใช้พลังงานในภาคการผลิตไฟฟ้าใน พ.ศ. ๒๕๖๐ ลดลงจาก พ.ศ. ๒๕๕๙ ส่วนหนึ่ง เนื่องจากปริมาณการผลิตไฟฟ้าจากพลังงานทดแทนเข้าระบบมีปริมาณเพิ่มขึ้น ประกอบกับการพัฒนาเทคโนโลยีการผลิต ไฟฟ้าที่มีประสิทธิภาพมากยิ่งขึ้น (รูปที่ ๒.๙) (สำนักงานนโยบายและแผนพลังงาน, ๒๕๖๑ก)

นอกจากนี้ GDP ยังเป็นดัชนีชี้วัดการเติบโตทางเศรษฐกิจและรายได้ประชากร โดยการขยายตัวของ GDP มักมีความ เชื่อมโยงต่ออัตราการใช้พลังงานของประเทศ ทั้งนี้ การวิเคราะห์สัดส่วนการปล่อยก๊าซ CO_2 ต่อ GDP จะสามารถประเมินการ เติบโตทางเศรษฐกิจบนพื้นฐานการใช้พลังงานที่มีประสิทธิภาพ ใน พ.ศ. ๒๕๖๐ มีสัดส่วนการปล่อยก๊าซ CO_2 ต่อ GDP เท่ากับ ๒๕.๒๙ ตันคาร์บอนไดออกไซด์ต่อล้านบาท ส่วนใน พ.ศ. ๒๕๕๙ มีสัดส่วนการปล่อยก๊าซ CO_2 ต่อ GDP เท่ากับ ๒๖.๓๓ ตันคาร์บอนไดออกไซด์ต่อล้านบาท ลดลงร้อยละ ๓.๙๕ เมื่อพิจารณาในช่วง พ.ศ. ๒๕๕๑-๒๕๖๐ พบว่า ตั้งแต่ พ.ศ. ๒๕๕๗ เป็นต้นมา สัดส่วนการปล่อยก๊าซ CO_2 ต่อ GDP มีแนวโน้มลดลง แสดงถึงอัตราการเติบโตทางเศรษฐกิจ ที่เพิ่มสูงขึ้น โดยมีการใช้พลังงานเพื่อพัฒนาประเทศที่มีประสิทธิภาพและก่อให้เกิดการปล่อยก๊าซ CO_2 ในอัตราที่ลดลง (รูปที่ ๒.๑๐) (สำนักงานนโยบายและแผนพลังงาน, ๒๕๖๑ก)

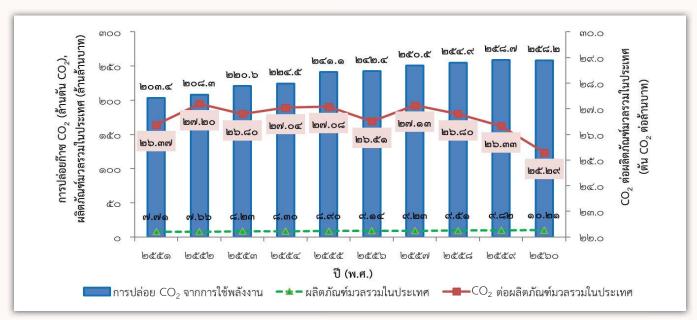


รูปที่ ๒.๙ ปริมาณการปล่อยก๊าซคาร์บอนไดออกไซด์ (CO₂) จากการใช้พลังงานของประเทศไทยจำแนกตามสาขา เศรษฐกิจ พ.ศ. ๒๕๕๑-๒๕๖๐



ที่มา: สำนักงานนโยบายและแผนพลังงาน (๒๕๖๑ข)

รูปที่ ๒.๑๐ ปริมาณการปล่อยก๊าซคาร์บอนไดออกไซด์ (CO₂) ต่อผลิตภัณฑ์มวลรวมในประเทศ (GDP) พ.ศ. ๒๕๕๑-๒๕๖๐



- หมายเหตุ: ๑) ข้อมูล GDP (Chain Volume Measures: CVM) จากสำนักงานคณะกรรมการพัฒนาการเศรษฐกิจและสังคมแห่งชาติ ณ ปีอ้างอิง พ.ศ. ๒๕๔๕ (ค.ศ. ๒๐๐๒)
 - ๒) ข้อมูลการปล่อยก๊าซคาร์บอนไดออกไซด์ จากการใช้พลังงานจากรายงานสถิติของสำนักงานนโยบายและแผนพลังงาน โดยใช้หลักเกณฑ์การคำนวณตาม IPCC 2006

ที่มา: สำนักงานนโยบายและแผนพลังงาน (๒๕๖๑ก)

๒.๓.๓ การดำเนินงาน

หน่วยงานที่เกี่ยวข้องได้มีการดำเนินงานเพื่อบริหารจัดการทรัพยากรพลังงาน ดังนี้

๑) การขับเคลื่อนนโยบายและแผนด้านพลังงาน

๑.๑) กรมพัฒนาพลังงานทดแทนและอนุรักษ์พลังงาน และสำนักงานนโยบายและแผนพลังงาน ขับเคลื่อนการ ดำเนินงานตามแผนบูรณาการพลังงานระยะยาว โดยมีแผนที่เกี่ยวข้องกับสิ่งแวดล้อมที่สำคัญ ได้แก่ แผนอนุรักษ์พลังงาน พ.ศ. ๒๕๕๘-๒๕๗๙ ซึ่งมีวัตถุประสงค์เพื่อกำหนดเป้าหมายการอนุรักษ์พลังงานของประเทศในระยะสั้น ๕ ปี และระยะยาว ๒๐ ปี ซึ่งมีเป้าหมายในการลดความเข้มข้นของการใช้พลังงานลง ร้อยละ ๓๐ ภายในปี พ.ศ. ๒๕๗๙ เมื่อเทียบกับปีฐาน (พ.ศ. ๒๕๕๓) และแผนพัฒนาพลังงานทดแทนและพลังงานทางเลือก พ.ศ. ๒๕๕๘-๒๕๗๙ เพื่อให้ประเทศไทยสามารถพัฒนา พลังงานทดแทนให้มีสัดส่วนเพิ่มสูงขึ้น เสริมสร้างความมั่นคงด้านพลังงานของประเทศ สนับสนุนอุตสาหกรรมการผลิต เทคโนโลยีพลังงานทดแทนในประเทศ และเพื่อวิจัยพัฒนาส่งเสริมเทคโนโลยีพลังงานทดแทนสัญชาติไทยให้สามารถแข่งขัน ในตลาดสากล

๑.๒) กรมพัฒนาพลังงานทดแทนและอนุรักษ์พลังงาน ได้มีการจัดทำแผนปฏิบัติการอนุรักษ์พลังงาน ๕ ปี (พ.ศ. ๒๕๖๐-๒๕๖๔) ตามกรอบแผนอนุรักษ์พลังงาน พ.ศ. ๒๕๕๘-๒๕๗๘ เพื่อตอบสนองเป้าหมายการอนุรักษ์พลังงาน ของประเทศ และเป็นแนวทางในการนำไปจัดทำแผนปฏิบัติการด้านการอนุรักษ์พลังงานที่ต่อเนื่อง ทั้งในแผนระยะกลาง และแผนระยะยาว ต่อไป

๒) การส่งเสริมการใช้พลังงานอย่างมีประสิทธิภาพ การส่งเสริมการอนุรักษ์พลังงาน และการผลิตพลังงาน ที่เป็นมิตรกับสิ่งแวดล้อม

กรมพัฒนาพลังงานทดแทนและอนุรักษ์พลังงาน ดำเนินการส่งเสริมการใช้พลังงานอย่างมีประสิทธิภาพ ผ่านมาตรการต่างๆ เช่น มาตรการการจัดการพลังงานในโรงงานและอาคารควบคุม มาตรการการกำหนดมาตรฐานการ ออกแบบอาคาร และมาตรการสนับสนุนด้านการเงินเพื่อการอนุรักษ์พลังงาน เป็นต้น ซึ่งสอดคล้องกับการดำเนินงานตาม มาตรการอนุรักษ์พลังงานของกระทรวงพลังงาน อีกทั้งยังเชื่อมโยงกับการดำเนินงานเชิงรุกด้านการอนุรักษ์สิ่งแวดล้อม ของสถานประกอบการต่างๆ เช่น การรับรองอุตสาหกรรมสีเขียวของกรมโรงงานอุตสาหกรรม เป็นต้น ในส่วนของการส่งเสริม การผลิตพลังงานที่เป็นมิตรกับสิ่งแวดล้อม ได้มีการดำเนินการโดยใช้เทคโนโลยีที่หลากหลาย เช่น การพัฒนาและส่งเสริม การผลิตไฟฟ้าด้วยเซลล์แสงอาทิตย์ในพื้นที่ชนบทที่ไฟฟ้าไม่สามารถเข้าถึง การใช้ระบบอบแห้งด้วยพลังงานแสงอาทิตย์ การปรับปรุงกังหันลมผลิตไฟฟ้าในพื้นที่โครงการลูกพระดาบสตามพระราชดำริ การผลิตไฟฟ้าพลังน้ำขนาดเล็กและไฟฟ้า พลังน้ำระดับหมู่บ้าน การสนับสนุนการเปลี่ยนหัวเผาหม้อไอน้ำเป็นหัวเผาที่ใช้เชื้อเพลิงชีวมวล และการสนับสนุนการจัดตั้ง โครงข่ายเชื้อเพลิงชีวภาพเพื่อการหุงต้มในชุมชน เป็นต้น ซึ่งจะช่วยให้มีการผลิตและใช้พลังงานทิดแทนและพลังงานทางเลือก พ.ศ. ๒๕๕๘-๒๕๓๘ และเป้าหมายการลดการปล่อยก๊าซเรือนกระจกตามความตกลงปารีส

นอกจากนี้ การบริหารจัดการทรัพยากรธรรมชาติและสิ่งแวดล้อมที่เกี่ยวข้องกับด้านพลังงาน มีความสอดคล้อง กับแผนจัดการคุณภาพสิ่งแวดล้อม พ.ศ. ๒๕๖๐-๒๕๖๔ ในยุทธศาสตร์ที่ ๓ เพิ่มประสิทธิภาพการใช้ทรัพยากรธรรมชาติและ สิ่งแวดล้อมอย่างคุ้มค่า และยั่งยืน ตามกลยุทธ์ที่ ๓.๑ การส่งเสริมการบริโภคที่ยั่งยืน และกลยุทธ์ที่ ๓.๒ การส่งเสริมการผลิต และบริการที่ยั่งยืน รวมทั้งยุทธศาสตร์ที่ ๔ สร้างศักยภาพเพื่อรองรับการเปลี่ยนแปลงสภาพภูมิอากาศและภัยธรรมชาติ และการส่งเสริมความร่วมมือกับต่างประเทศ ตามกลยุทธที่ ๔.๑ การสร้างความรู้ ความเข้าใจ และพัฒนาศักยภาพของ ประชาชนด้านการลดการปล่อยก๊าซเรือนกระจก และกลยุทธ์ที่ ๔.๓ การพัฒนาความร่วมมือด้านทรัพยากรธรรมชาติและ สิ่งแวดล้อมระหว่างประเทศ



๒.๓.๔ สรุปและข้อเสนอแนะ

สถานการณ์พลังงาน จากข้อมูลของสำนักงานนโยบายและแผนพลังงาน พบว่า ใน พ.ศ. ๒๕๖๐ ประเทศไทยมีการ ผลิตพลังงานลดลง จาก พ.ศ. ๒๕๕ เนื่องจากแหล่งก๊าซธรรมชาติสำคัญในอ่าวไทยมีการผลิตลดลง เช่นเดียวกับลิกไนต์ ที่มีแนวโน้มการผลิตลดลง และไม่มีแหล่งสัมปทานใหม่เพิ่มเติม จึงยังคงมีการนำเข้าพลังงานจากต่างประเทศเพิ่มขึ้น เพื่อให้ เพียงพอกับความต้องการใช้ โดยส่วนมากเป็นการนำเข้าน้ำมันดิบ นอกจากนี้ การใช้พลังงานเพิ่มขึ้นเล็กน้อย โดยเป็นการใช้ น้ำมันสำเร็จรูปมากที่สุด ซึ่งการใช้พลังงานส่งผลให้เกิดการปล่อยก๊าซเรือนกระจกโดยเฉพาะก๊าซคาร์บอนไดออกไซด์ อย่างไรก็ตาม ใน พ.ศ. ๒๕๖๐ มีการปล่อยก๊าซคาร์บอนไดออกไซด์ลดลง ร้อยละ ๐.๑๔ จาก พ.ศ. ๒๕๕๙ โดยเป็นการลดลงในภาค การผลิตไฟฟ้า ซึ่งมีการพัฒนาเทคโนโลยีการผลิตไฟฟ้าที่มีประสิทธิภาพมากยิ่งขึ้น และส่วนหนึ่งเนื่องจากปริมาณการผลิต ไฟฟ้าจากพลังงานทดแทนเข้าระบบมีปริมาณเพิ่มขึ้น โดยจากข้อมูลกรมพัฒนาพลังงานทดแทนและอนุรักษ์พลังงาน ระบุว่า ใน พ.ศ. ๒๕๖๐ ประเทศไทยมีการใช้พลังงานทดแทนเพิ่มขึ้น คิดเป็นร้อยละ ๖.๑๕ นอกจากนี้ ประเทศไทยมีประสิทธิภาพ การใช้พลังงานเพิ่มขึ้น และมีการใช้พลังงานหมุนเวียนเพิ่มขึ้น

หน่วยงานที่เกี่ยวข้องได้มีการดำเนินงานเพื่อการบริหารจัดการพลังงาน ทั้งการขับเคลื่อนการดำเนินงานตามแผน บูรณาการพลังงานระยะยาว โดยเฉพาะแผนอนุรักษ์พลังงาน พ.ศ. ๒๕๕๘-๒๕๗๘ ซึ่งได้มีการจัดทำแผนปฏิบัติการอนุรักษ์ พลังงาน ๕ ปี (พ.ศ. ๒๕๖๐-๒๕๖๔) เพื่อตอบสนองเป้าหมายการอนุรักษ์พลังงานของประเทศ และแผนพัฒนาพลังงาน ทดแทนและพลังงานทางเลือก พ.ศ. ๒๕๕๘-๒๕๗๘ เพื่อให้ประเทศไทยสามารถพัฒนาพลังงานทดแทนให้มีสัดส่วนเพิ่มสูงขึ้น นอกจากนี้ ยังมีการส่งเสริมการใช้พลังงานอย่างมีประสิทธิภาพ ผ่านมาตรการต่างๆ เช่น มาตรการการจัดการพลังงาน ในโรงงานและอาคารควบคุม มาตรการการกำหนดมาตรฐานการออกแบบอาคาร และมาตรการสนับสนุนด้านการเงิน เพื่อการอนุรักษ์พลังงาน เป็นต้น รวมทั้งการส่งเสริมการผลิตพลังงานที่เป็นมิตรกับสิ่งแวดล้อม ทั้งนี้ เพื่อให้มี การใช้ทรัพยากรธรรมชาติและสิ่งแวดล้อมอย่างคุ้มค่าและยั่งยืน และลดผลกระทบจากการใช้พลังงาน ตลอดจนเพื่อให้บรรลุ เป้าหมายการลดการปล่อยก๊าซเรือนกระจกตามความตกลงปารีส (รูปที่ ๒.๑๑)

สำหรับแนวทางการดำเนินงานเพื่อการบริหารจัดการทรัพยากรพลังงานในระยะต่อไป มีดังนี้ ข้อเสนอแนะทั่วไป

๑) เพิ่มประสิทธิภาพการใช้พลังงาน และส่งเสริมการผลิตพลังงานทดแทนที่เป็นมิตรกับสิ่งแวดล้อมในสัดส่วน ที่เพิ่มขึ้น ทั้งในภาคการผลิต ภาคอุตสาหกรรม ภาคเกษตรกรรม ภาคขนส่ง และการบริโภค ผ่านมาตรการและโครงการต่างๆ ที่เกิดจากการบูรณาการความร่วมมือของภาครัฐและภาคเอกชน

หน่วยงานรับผิดชอบหลัก ได้แก่ กรมโรงงานอุตสาหกรรม กรมส่งเสริมอุตสาหกรรม กรมส่งเสริมคุณภาพ สิ่งแวดล้อม สำนักงานนโยบายและแผนการขนส่งและจราจร กรมส่งเสริมการเกษตร สำนักงานนโยบายและแผนพลังงาน กรมพัฒนาพลังงานทดแทนและอนุรักษ์พลังงาน สำนักงานคณะกรรมการกำกับกิจการพลังงาน และสภาอุตสาหกรรม แห่งประเทศไทย

๒) สนับสนุนการวิจัยและการผลิตเทคโนโลยีด้านพลังงานต่างๆ ในประเทศ และสร้างความเชื่อมั่นของการวิจัยไทย ให้สามารถแข่งขันกับการนำเข้าเทคโนโลยีด้านพลังงานจากต่างประเทศได้

หน่วยงานรับผิดชอบหลัก ได้แก่ กรมพัฒนาพลังงานทดแทนและอนุรักษ์พลังงาน สำนักงานกองทุนสนับสนุน การวิจัย สำนักงานพัฒนาวิทยาศาสตร์และเทคโนโลยีแห่งชาติ สำนักงานคณะกรรมการนโยบายวิทยาศาสตร์ เทคโนโลยีและ นวัตกรรมแห่งชาติ สภาอุตสาหกรรมแห่งประเทศไทย และสำนักงานคณะกรรมการการอุดมศึกษา

ข้อเสนอแนะเชิงนโยบาย

๑) ส่งเสริมและพัฒนาการใช้พลังงานหมุนเวียนในรูปแบบต่างๆ ที่เป็นมิตรกับสิ่งแวดล้อม โดยเฉพาะในพื้นที่ ที่ยังไม่มีไฟฟ้าเข้าถึงหรือยังมีปัญหาเรื่องคุณภาพไฟฟ้า

หน่วยงานรับผิดชอบหลัก ได้แก่ การไฟฟ้าฝ่ายผลิตแห่งประเทศไทย กรมพัฒนาพลังงานทดแทนและอนุรักษ์ พลังงาน สำนักงานนโยบายและแผนพลังงาน และการไฟฟ้าส่วนภูมิภาค

๒) ส่งเสริมการจัดการข้อมูลร่วมกัน เพื่อสร้างโครงข่ายไฟฟ้าอัจฉริยะในพื้นที่ใกล้เคียงกัน สำหรับการเพิ่ม ประสิทธิภาพการส่งไฟฟ้า

หน่วยงานรับผิดชอบหลัก ได้แก่ สำนักงานนโยบายและแผนพลังงาน กรมพัฒนาพลังงานทดแทนและอนุรักษ์ พลังงาน การไฟฟ้าฝ่ายผลิตแห่งประเทศไทย การไฟฟ้าส่วนภูมิภาค และการไฟฟ้านครหลวง

รูปที่ ๒.๑๑ แรงขับเคลื่อน แรงกดดัน สถานการณ์ ผลกระทบ และการตอบสนอง: พลังงาน

ปัจจัยงับเคลื่อน (Driving Force: D)

- การเติบโตทางเศรษฐกิจ
- การพัฒนาเทคโนโลยีเพื่อการอนุรักษ์
 พลังงาน



ปัจจัยกดดัน (Pressure: P)

- การใช้พลังงานจากเชื้อเพลิงฟอสซิล เป็นหลัก
- การพึ่งพาพลังงานจากต่างประเทศ
- การลงนามความตกลงปารีสในการลด การปล่อยก๊าซเรือนกระจก

การตอบสนอง (Response: R)

- ขับเคลื่อนแผนอนุรักษ์พลังงาน พ.ศ. ๒๕๕๘-๒๕๗๙ และแผนพัฒนาพลังงานทดแทนและพลังงานทางเลือก พ.ศ. ๒๕๕๘-๒๕๗๙
- จัดทำแผนปฏิบัติการอนุรักษ์พลังงาน ๕ ปี (พ.ศ. ๒๕๖๐-๒๕๖๔)
- การส่งเสริมการใช้พลังงานอย่างมีประสิทธิภาพ
 การส่งเสริมการอนุรักษ์พลังงาน และการผลิตพลังงาน
 ที่เป็นมิตรกับสิ่งแวดล้อม



สถานการณ์ (State: S)

- การผลิตพลังงานลดลง
- การนำเข้าและการใช้พลังงานเพิ่มขึ้น
- การใช้พลังงานทดแทนเพิ่มขึ้น
- ประสิทธิภาพการใช้พลังงานเพิ่มขึ้น





พลกระทบ (Impact: I)

- การปล่อยก๊าซคาร์บอนไดออกไซด์ (CO₂)
- การเปลี่ยนแปลงสภาพภูมิอากาศ สิ่งแวดล้อม
 และสุขภาพอนามัยของประชาชน

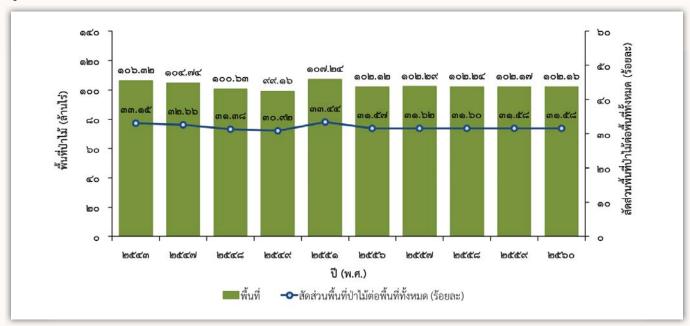
๒.๔ ทรัพยากรป่าไม้และสัตว์ป่า

๒.๔.๑ สถานการณ์

๑) ป่าไม้

ใน พ.ศ. ๒๕๖๐ ประเทศไทยมีพื้นที่ป่าไม้ ๑๐๒.๑๖ ล้านไร่ หรือ ร้อยละ ๓๑.๕๘ ของพื้นที่ประเทศ ซึ่งค่อนข้าง คงที่ เมื่อเปรียบเทียบกับ พ.ศ. ๒๕๕๙ (รูปที่ ๒.๑๒) (กรมป่าไม้, ๒๕๖๑ก) ทั้งนี้ เมื่อพิจารณาในช่วง พ.ศ. ๒๕๕๗-๒๕๖๐ อัตราการลดลงของพื้นที่ป่าไม้มีแนวโน้มดีขึ้น ซึ่งเป็นผลมาจากการที่รัฐบาลให้ความสำคัญในการเพิ่มพื้นที่ป่าไม้ เพื่อให้บรรลุ เป้าหมายตามที่กำหนดในนโยบายป่าไม้แห่งชาติ พ.ศ. ๒๕๒๘ แผนพัฒนาเศรษฐกิจและสังคมแห่งชาติ ฉบับที่ ๑๒ (พ.ศ. ๒๕๖๐-๒๕๖๔) และแผนการปฏิรูปประเทศด้านทรัพยากรธรรมชาติและสิ่งแวดล้อม ที่มีเป้าหมายเพิ่มพื้นที่ป่าไม้ ให้มีสัดส่วนอย่างน้อย ร้อยละ ๔๐ ของพื้นที่ประเทศ (กรมป่าไม้, ๒๕๖๐ก)

รูปที่ ๒.๑๒ จำนวนและสัดส่วนพื้นที่ป่าไม้ของประเทศไทย ในปีที่มีการสำรวจ พ.ศ. ๒๕๔๓-๒๕๖๐



หมายเหตุ: พื้นที่ป่าไม้ หมายถึง พื้นที่ปกคลุมของพืชพรรณที่สามารถจำแนกได้ว่าเป็นไม้ยืนต้นปกคลุมเป็นผืนต่อเนื่องไม่น้อยกว่า ๓.๑๒๕ ไร่ และ หมายรวมถึงทุ่งหญ้าและลานหินที่มีอยู่ตามธรรมชาติที่ปรากฏล้อมรอบด้วยพื้นที่ที่จำแนกได้ว่าเป็นพื้นที่ป่าไม้ โดยไม่รวมถึงสวนยูคาลิปตัส หรือพื้นที่ที่มีต้นไม้ แต่ประเมินได้ว่าผลผลิตหลักของการดำเนินการไม่ใช่เนื้อไม้ ได้แก่ พื้นที่วนเกษตร สวนผลไม้ สวนยางพารา และสวนปาล์ม

ที่มา: กรมป่าไม้ (๒๕๖๑ก)

เมื่อพิจารณาพื้นที่ป่าไม้แต่ละภูมิภาคของประเทศไทย ใน พ.ศ. ๒๕๕๙-๒๕๖๐ พบว่า ภาคเหนือมีพื้นที่ป่าไม้มากที่สุด ๓๘,๕๕๗,๒๐๒.๕๖ ไร่ คิดเป็นร้อยละ ๖๔.๒๑ ของพื้นที่ภาค รองลงมา คือ ภาคตะวันตกมีพื้นที่ป่าไม้ ๒๐,๑๐๔,๓๑๓.๘๖ ไร่ คิดเป็นร้อยละ ๕๙.๐๖ ของพื้นที่ภาค ภาคตะวันออกเฉียงเหนือมีพื้นที่ป่าไม้ ๑๕,๖๕๕,๕๕๓.๗๙ ไร่ คิดเป็นร้อยละ ๑๔.๙๔ ของพื้นที่ภาค ภาคกลางมีพื้นที่ป่าไม้ ๑๒,๐๓๙,๑๔๔.๔๓ ไร่ คิดเป็นร้อยละ ๒๑.๑๕ ของพื้นที่ภาค ภาคใต้มีพื้นที่ป่าไม้ ๑๑,๐๘๘,๓๔๓.๔๔ ไร่ คิดเป็นร้อยละ ๒๔.๐๒ ของพื้นที่ภาค และภาคตะวันออกมีพื้นที่ป่าไม้น้อยที่สุด ๔,๗๑๑,๗๙๒.๔๔ ไร่ คิดเป็นร้อยละ ๒๑.๘๖ ของพื้นที่ภาค เมื่อเปรียบเทียบการเปลี่ยนแปลงพื้นที่ป่าไม้ ใน พ.ศ. ๒๕๕๘-๒๕๕๙ และ พ.ศ. ๒๕๕๘-๒๕๕๙ แก้น ๒๕๕๘-๒๕๖๐ พบว่า ภูมิภาคที่มีสัดส่วนพื้นที่ป่าไม้เพิ่มขึ้น ได้แก่ ภาคกลาง ภาคใต้ ภาคตะวันออก ภาคตะวันตก

และภาคตะวันออกเฉียงเหนือ ซึ่งเพิ่มขึ้น ร้อยละ ๐.๓๒ ๐.๑๐ ๐.๐๘ ๐.๐๖ และ ๐.๐๕ ตามลำดับ ส่วนภาคเหนื<mark>อมีพื้นที่</mark> ป่าไม้ลดลง ร้อยละ ๐.๒๔ (ตารางที่ ๒.๘) (กรมป่าไม้, ๒๕๖๑ก)

ตารางที่ ๒.๘ เปรียบเทียบการเปลี่ยนแปลงพื้นที่ป่าไม้ในแต่ละภูมิภาค พ.ศ. ๒๕๕๙-๒๕๖๐

จังหวัด	พื้นที่ป่า	ไม้ (ไร่)	การเปลี่ยนแเ	Jลง (+/-)
AAN.IN	พ.ศ.	W.ศ. ๒๕๕๙-๒๕๖o	ไร่	ร้อยละ
ภาคเหนือ	m ಡ, වර්ට, දි අට. මග	mය,&&៧,b0b.&b	-ඦ๓,๓๖๗.๖๖	-೦.២๔
ภาคกลาง	๑๒,०००,d७๖.๗๙	୭୭,୦୩๙,୭୯୯.୯୩	+ണ๘,๒๑๗.๖๔	+0.ണി
ภาคตะวันออกเฉียงเหนือ	ଉ ଝଁ,ଚଝ୍ଜା,๘๒๒.๕๒	୭ ๕,๖๕๕,๕๕๓.๗๙	+๗,๗๓๑.๒๗	+೦.೦೬
ภาคตะวันออก	ଝ,୩୦୩,୩๙୩.୭๖	๔,୩୭୭,୩๙୭.๔๔	+๔,๓๙๙.๑๘	+೦.೦๙
ภาคตะวันตก	७୦,୦๙๑,๒๕๙.๓๙	b0,00K,m0m.പ്മ	+๑๓,୦๕๔.๔๖	do.0+
ภาคใต้	ଉଉ,୦ଖ୍ୱ୍ର,๘୩๒.๙๒	๑๑,೦ಡಡ,๓๔๓.๔๔	+๑๑,๕๑๐.๕๓	+0.90
รวมทั้งประเทศ	െല,ജെ.്റേറ്റേ	െയ്,െട്ര,ണ്ട്റ.ട്	-೧ಜ,೬೬೬.೬೫	-0.0២

ที่มา: กรมป่าไม้ (๒๕๖๑ก)

สถานการณ์พื้นที่ป่าสงวนแห่งชาติที่อยู่ในความดูแลของกรมป่าไม้ พบว่า ใน พ.ศ. ๒๕๖๐ มีพื้นที่ป่าสงวนแห่งชาติ จำนวนทั้งหมด ๑,๒๒๑ แห่ง มีพื้นที่ ประมาณ ๑๔๖,๓๔๔,๔๐๗.๒๖ ไร่ (กรมป่าไม้, ๒๕๖๑ข) รวมทั้งพื้นที่อุทยาน แห่งชาติ เขตรักษาพันธุ์สัตว์ป่า เขตห้ามล่าสัตว์ป่า วนอุทยาน สวนพฤกษศาสตร์ และสวนรุกขชาติ ที่อยู่ในความรับผิดชอบ ของกรมอุทยานแห่งชาติ สัตว์ป่า และพันธุ์พืช ใน พ.ศ. ๒๕๖๐ ที่มีจำนวน ๔๕๘ แห่ง มีเนื้อที่ ๖๙,๓๕๙,๙๐๖.๕๑ ไร่ (ตารางที่ ๒.๙) (กรมอุทยานแห่งชาติ สัตว์ป่า และพันธุ์พืช, ๒๕๖๑ก)



ตารางที่ ๒.๙ พื้นที่ป่าอนุรักษ์ที่อยู่ในความรับผิดชอบของกรมอุทยานแห่งชาติ สัตว์ป่า และพันธุ์พืช พ.ศ. ๒๕๕๖-๒๕๖๐

ประเภา	we'lo			ปี (พ.ศ.)		
บวะผูก	ทบา	ම ඳ්ද්රි	<u></u> මිඳීඳුන්	ಅ ೯೯୯	<u></u> මිඳීද්ද්	රද ඉඹ
	แห่ง	ଉ ଚ୍ଚଳା	<u>ଉଚ୍ଚଳା</u>	ଉଚ୍ଚାଣ	මමස්	<u></u> ଉଶାବ୍ର
อุทยานแห่งชาติ	เนื้อที่ (ไร่)	೯೦,೯೦ಡ,೪೯೯	೯೦,೯೦ಡ,೪೯ಡ.೯	៤೦,७೦ಡ,೫៤ಡ.៤ಡ	๔୦,๓๙๑,๓๗๒.๗୦	ර ්, ස්මර, විශය්. ර
เขตรักษาพันธุ์	แห่ง	೬ ಡ	೬ ಡ	೬ ಡ		po
สัตว์ป่า	เนื้อที่ (ไร่)	୭୩,୭୯୩,୯୯୯.୯୯	୭୩,୭୯୩,ଜ୯୯.୯୯	୭୩,୭୯୩,๘๙୯.୯๘	ಠಣ,ಠಂದ,ಣಂ೭.៤ದ	op.25%d,0dm,md
เขตห้ามล่า	แห่ง	වභ	වභ	වභ	ଖଠ	ଶବ
สัตว์ป่า	เนื้อที่ (ไร่)	ണ, ๔๒๔, ๔๙๑. ๐๐	ണ,๔๒๔,๔๙๑.๐๐	ണ, ഭ്യേ ഭ, ഭ്യ ര. 00	ണ,ಡಡ ೂ, ๑๔๔.೦೦	๔,๒๘๔,๒๗๒.୦୦
20120061201	แห่ง	೦೦೬	ଉଉଙ୍	ଉଉଝ	ଉଉଝ	ଉଡ଼ି
วนอุทยาน	เนื้อที่ (ไร่)	๗๓๘,๘๖๖.๔๒	ದ೬೮, ನ ೯ ೧ ೧ ೧ ೧ ೧ ೧ ೧ ೧ ೧ ೧ ೧ ೧ ೧ ೧ ೧ ೧ ೧ ೧	ದೇಶ, ನಡ್. ದಂ	ದ೯೬, ನಡ್. ದ೦	ಡ ೬೮, ಇ೯೦. ಡ೦
don to only off	แห่ง	હહ	હહ	હહ	ී ට	ී ට
สวนรุกขชาติ	เนื้อที่ (ไร่)	මට,ටශ්බ.වදේ	මට,ටශ්ම. ්ර්	මට,ටශ්ම. ්ර්	මට,බමය.මඦ	७୦,෧७๘.७๔
สวน	แห่ง	ඉය	ඉය	ඉය	ඉය	<u></u> ඉය
พฤกษศาสตร์	เนื้อที่ (ไร่)	්වේ.ටවීම්,මෙම්	්වේ.ට්වම්,මම්	්වේ.ටනීම්,මම්	්වේ.ට්වම්,මම්	ම්බ,ම්දීට.ප්දී
5091	แห่ง	മ്നേഠ	೯	೯	๔ ๕๖	೬
รวม	เนื้อที่ (ไร่)	ව ත්,ඓත්,ීර්ෂ්.වත්	ଚଖ,ଚଖଝ,ଚଛ୍ଟ.୦ଝ	ଚଖ,๖ଖଝ,๖๑๘.୦ଝ	් පය,	ව ත්, ආඳීත්, ත්රව. එම

ที่มา: กรมอุทยานแห่งชาติ สัตว์ป่า และพันธุ์พืช (๒๕๖๑ก)

จากสถิติการกระทำผิดกฎหมายเกี่ยวกับการป่าไม้ในเขตพื้นที่ป่าสงวนแห่งชาติและเขตพื้นที่ป่าในความรับผิดชอบ ของกรมป่าไม้ พบว่า ใน พ.ศ. ๒๕๖๐ มีจำนวนคดีบุกรุก ๒,๒๑๓ คดี มีพื้นที่ที่ถูกบุกรุกรวม ๑๐๒,๒๘๓.๔๔ ไร่ ทั้งนี้ เมื่อพิจารณาในช่วง พ.ศ. ๒๕๕๒-๒๕๖๐ พบว่า จำนวนคดีบุกรุกมีแนวโน้มลดลง (ตารางที่ ๒.๑๐) (กรมป่าไม้, ๒๕๖๑ข) ในส่วนของเขตพื้นที่ป่า ในความรับผิดชอบของกรมอุทยานแห่งชาติ สัตว์ป่า และพันธุ์พืช มีจำนวนคดีบุกรุก ๒,๐๘๑ คดี และมีพื้นที่ที่ถูกบุกรุก รวม ๓๕,๖๐๗.๘๒ ไร่ ลดลงจาก พ.ศ. ๒๕๕๘ ที่มีจำนวน ๒,๒๐๘ คดี และมีพื้นที่บุกรุกรวม ๕๐,๐๕๓.๒๒ ไร่ อย่างไรก็ตาม เมื่อพิจารณาในช่วง พ.ศ. ๒๕๕๒-๒๕๖๐ พบว่า จำนวนพื้นที่ที่ถูกบุกรุกรวมมีแนวโน้มเพิ่มขึ้น โดยจำนวนคดีที่กระทำ ผิดกฎหมายเกี่ยวกับการป่าไม้มีแนวโน้มลดลง เนื่องจากกรมอุทยานแห่งชาติ สัตว์ป่า และพันธุ์พืช ได้บูรณาการการดำเนินงาน ร่วมกับหน่วยงานที่เกี่ยวข้อง และมีการปราบปรามการบุกรุกพื้นที่ป่าอย่างเข้มงวดและต่อเนื่อง (ตารางที่ ๒.๑๐) (กรมอุทยานแห่งชาติ สัตว์ป่า และพันธุ์พืช, ๒๕๖๑ข)

ตารางที่ ๒.๑๐ สถิติการกระทำผิดกฎหมายเกี่ยวกับการบุกรุกป่าไม้ในเขตพื้นที่ป่าสงวนแห่งชาติและเขตพื้นที่<mark>ป่า</mark> ในความรับผิดชอบของกรมอุทยานแห่งชาติ สัตว์ป่า และพันธุ์พืช พ.ศ. ๒๕๕๒-๒๕๖๐

ସ୍ତି (୧୯.୯.)	เขตพื้นที่ป่าล	เงวนแห่งชาติ		าวามรับผิดชอบ เติ สัตว์ป่า และพันธุ์พืช
(พ.ศ.)	จำนวนคดีบุกรุก	พื้นที่ที่ถูกบุกรุก (ไร่)	จำนวนคดีบุกรุก	พื้นที่ที่ถูกบุกรุก (ไร่)
అక్టిత్	୭,୩๘๙	සව,ඔබට.ම්ව	ල්, ක්ල	මම, වය ආ. යය
ම්ෂී්ස්ස	७,๘๕๔	ണണ,ഇണബ.๔ണ	ම,මය්ග	ବଟ,๘๗๓.๗๗
७๕๕๔	୭,ଝ୍ଜାଝ	රු ය,ඉප්ම.ආය	୭,୩୯୯	ඉප, පස් ප. ප්ර
అకిడిడ	୭,ମମଣଙ୍କ	๔๓,๑๑๗.๒๘	ണ,୦୦୭	୭๙,୦୭୦.୩୭
ರಶಿಶಿಠ	७,ಡ೯೯	డ ణ,๔๕๓.๒๔	୭,୩୯୯	୭୩,୭୭୭.ଝ୍୩
୭୯୯୬	ണ,ଭ๘๗	ಡೂ,ನ್ಯಾರಿ.ಹಿನ	ಶ್ರಾಕ್ಷಡ	७ ๔,०๔๘.๙๖
<u>ಅ</u> ೬೬೭	ണ,๔๔๓	ඉඳුම, ට්ර්. මේ	ണ,๔๗๖	୩๔,୭๔๔.๔๕
స్తిప్తిత	ണ,തണര്	๑೦๖,७๘๓.๔๔	ଅଠତା, ଔ	๕๐,୦๕m.๒๒
೦ರಶಿಠ	ම, මඉബ	୭୦ଖ,ଝ୩୭.ଝ୦	ම,ටය්ග	m&,50ml.db

หมายเหตุ: เขตพื้นที่ป่าในความรับผิดชอบของกรมอุทยานแห่งชาติ สัตว์ป่า และพันธุ์พืช ประกอบด้วย อุทยานแห่งชาติ วนอุทยาน เขตรักษาพันธุ์สัตว์ป่า เขตห้ามล่าสัตว์ป่า สวนพฤกษศาสตร์ และสวนรุกขชาติ

ที่มา: กรมป่าไม้ (๒๕๖๑ข), กรมอุทยานแห่งชาติ สัตว์ป่า และพันธุ์พืช (๒๕๖๑ข)

สำหรับ ป่าชุมชน ได้มีการส่งเสริมการจัดการป่าชุมชน มาตั้งแต่ พ.ศ. ๒๕๔๓-๒๕๖๑ (ณ เดือนมิถุนายน) โดยดำเนินการในหมู่บ้านเป้าหมายรอบแนวเขตป่าสงวนแห่งชาติรัศมี ๕ กิโลเมตร เพื่อให้ชุมชนเป็นศูนย์กลางในการบริหาร จัดการ ควบคุม ดูแล รักษา บำรุงป่า พัฒนาสิ่งแวดล้อม พัฒนาป่าไม้ และสร้างความเข้มแข็งของชุมชนควบคู่กันไป ตามแนวทางปรัชญาของเศรษฐกิจพอเพียง มีชุมชนที่เข้าร่วมโครงการป่าชุมชนทั้งสิ้น ๑๑,๑๑๔ หมู่บ้าน เนื้อที่ประมาณ ๖,๐๘๕,๑๘๘ ไร่ ๑ งาน ๕๘ ตารางวา โดยภาคเหนือมีเนื้อที่ป่าชุมชนมากที่สุด ๓,๘๖๓,๔๗๓ ไร่ ๔๓ ตารางวา รองลงมา คือ ภาคตะวันออกเฉียงเหนือ มีเนื้อที่ ๑,๔๑๑,๗๔๙ ไร่ ๓ งาน ๑๙ ตารางวา ภาคกลาง มีเนื้อที่ ๕๖๗,๘๙๑ ไร่ ๑ งาน ๓๕ ตารางวา และภาคใต้ มีเนื้อที่ ๒๑๔,๕๗๕ ไร่ ๒ งาน ๑๘ ตารางวา (ตารางที่ ๒.๑๑) (กรมป่าไม้, ๒๕๖๑ค)

ตารางที่ ๒.๑๑ ผลการอนุมัติโครงการป่าชุมชน พ.ศ. ๒๕๔๓-๒๕๖๑ (ณ เดือนมิถุนายน)

ภาค	จำนวน	เนื้	เอที่ป่าชุมชน	
ai iri	หมู่บ้าน	ไร่	งาน	ตารางวา
ภาคเหนือ	ണ,๙๖๔	ണ,๘๖๓,๔๗๓	0	๔๓
ภาคตะวันออกเฉียงเหนือ	ଝ,୦୩୯	୭,୯୭୭,୩୯୯	តា	୭๙
ภาคกลาง	೯,७೯೭	ී වත්,ය්ග්ම	9	ഩ๕
ภาคใต้	ಡಠಡ	୭୦୯,ଝ୍ଲାଝ୍	P	ඉය
รวมทั้งประเทศ	୭୭,୭୭୯	ಶ,೦ದ೬,೩೧ದ	9	೬ ୯

ที่มา: กรมป่าไม้ (๒๕๖๑ค)



การเกิดไฟป่า เป็นปัจจัยหนึ่งที่ส่งผลต่อการลดลงของพื้นที่ป่า ซึ่งไฟป่ามีสาเหตุมาจากธรรมชาติและจากการ กระทำของมนุษย์ ส่งผลกระทบต่อความสมดุลของระบบนิเวศและความหลากหลายทางชีวภาพ รวมถึงคุณภาพชีวิตของมนุษย์ โดยจากข้อมูลของกรมอุทยานแห่งชาติ สัตว์ป่า และพันธุ์พืช พบว่า ใน พ.ศ. ๒๕๖๐ มีการดับไฟป่า ๔,๖๕๐ ครั้ง และมีพื้นที่ ถูกไฟใหม้รวม ๗๕,๔๑๘ ไร่ ซึ่งลดลงจาก พ.ศ. ๒๕๕๘ มีการดับไฟป่า ๖,๘๔๖ ครั้ง และมีพื้นที่ถูกไฟใหม้รวม ๑๒๕,๘๙๖ ไร่ โดยจำนวนครั้ง ลดลง ร้อยละ ๓๒.๐๘ และพื้นที่ถูกไฟใหม้ ลดลงร้อยละ ๔๐.๐๙ เมื่อพิจารณาความเสียหายจากการเกิดไฟป่า ในแต่ละภูมิภาค พบว่า ใน พ.ศ. ๒๕๖๐ ภาคเหนือมีพื้นที่ถูกไฟใหม้มากที่สุด ๖๐,๗๗๔ ไร่ รองลงมา คือ ภาคตะวันออก เฉียงเหนือ ภาคกลาง ภาคตะวันออก และภาคใต้ ตามลำดับ อย่างไรก็ตาม สถิติการดับไฟป่าในช่วง พ.ศ. ๒๕๕๖-๒๕๖๐ มีแนวโน้มการดับไฟป่าและพื้นที่ถูกไฟใหม้ลดลง เนื่องจากหน่วยงานทั้งจากภาครัฐ ภาคเอกชน ประชาชน และ กลุ่มอาสาสมัครต่างๆ ในพื้นที่ให้ความสำคัญในการแก้ไขปัญหาและร่วมมือกันอย่างจริงจัง รวมถึงการที่หน่วยงาน ทุกภาคส่วนเข้าใจบทบาทและวิธีการทำงานของแต่ละหน่วยงานมากขึ้น ส่งผลให้เกิดเครือข่ายที่สามารถเชื่อมโยงและ ประสานข้อมูลกันได้ทุกระดับ จนทำให้พื้นที่เสี่ยงและภาวะวิกฤติที่อาจจะเกิดไฟป่าลดลงอย่างเห็นได้ชัด (ตารางที่ ๒.๑๒) (กรมอุทยานแห่งชาติ สัตว์ป่า และพันธุ์พืช, ๒๕๖๑ค)

ตารางที่ ๒.๑๒ สถิติการดับไฟป่าทั่วประเทศแยกรายภาค ปีงบประมาณ พ.ศ. ๒๕๕๖-๒๕๖๐

ภา	P	พ.ศ. ๒๕๕๖	W.ff. <u>ක</u> ඳ්දේහ	พ.ศ. ๒๕๕๘	W. ศ. ២ ๕๕๙	W.ff. le්රීටර
ภาคเหนือ	การดับไฟป่า (ครั้ง)	ണ, ତଟାଙ୍କ	୭,୩ଟଲ	ണ,๔๔๔	๔,๕๕೦	ണ,๔๙๒
มาคเทนย	พื้นที่ถูกไฟไหม้ (ไร่)	୩୭,5๔୭	මඦ,එම	m๕,๘๖๒	๗୦,୭୦୭	๖୦,୩୩୯
ภาคตะวันออกเฉียงเหนือ	การดับไฟป่า (ครั้ง)	୭,ଝମାଝ	ଶାଖାଇ	୭,୦៧ଝ	ඉ.ဧ රට	ය්ඛ්භ
มาเผพรานอถุแนองเทนอ	พื้นที่ถูกไฟไหม้ (ไร่)	ඔෂ්ප්,තම	೨೦,೪ನಡ	୭୯,๘๕๓	୭୭,୩୦ଝ	೦೦,៦៤๘
ภาคกลางและ	การดับไฟป่า (ครั้ง)	୩୯୯	๔๓๘	ണൽയ	ී සාම	නි ල්ම
ภาคตะวันออก	พื้นที่ถูกไฟไหม้ (ไร่)	๔,୦୩๘	ළු ලට ද	๗,๑๓๗	ඉඉ,ටස්ම	ണ,ണघद
ภาคใต้	การดับไฟป่า (ครั้ง)	೬ ೯	್	වස	ಶ ಂಡ	೦೦
31.161761	พื้นที่ถูกไฟไหม้ (ไร่)	ள,ଭଟାଟା	๘,๘๗๒	ම ට ල්,ම්	୭୴,ଝ୦୭	'නම්ල
รวมทั้งประเทศ	การดับไฟป่า (ครั้ง)	๕ ,๒๕๗	୯ ,๒୦๗	๔,๙๘๒	៦,ದ೯ರ	๔,๖๕๐
3.1ทพงกวะเพผ	พื้นที่ถูกไฟไหม้ (ไร่)	අය,අමෙන්	໕ ໐,๗๒๓	ත ට, රැඳී ග	ම්ෂුද්,ස්ස්ව	୩๕,๔๑๙

ที่มา: กรมอุทยานแห่งชาติ สัตว์ป่า และพันธุ์พืช (๒๕๖๑ค)

อย่างไรก็ตาม จากการติดตามสถานการณ์ไฟป่าพื้นที่ประเทศไทย ระหว่างวันที่ ๑ มกราคม - ๓๑ พฤษภาคม ๒๕๖๐ จากข้อมูลดาวเทียม Terra และ Aqua ระบบ MODIS พบจุดความร้อนสะสมในประเทศไทย จำนวน ๑๖,๐๐๖ จุด ลดลงร้อยละ ๔๒.๒๒ จากช่วงเวลาเดียวกันใน พ.ศ. ๒๕๕๙ ที่มีจำนวน ๒๗,๗๐๒ จุด (สำนักงานพัฒนาเทคโนโลยีอวกาศและ ภูมิสารสนเทศ, ๒๕๖๑)

ระบบ MODIS เป็นเครื่องมือถ่ายภาพที่ได้รับการติดตั้งบนดาวเทียม Terra และ Aqua พัฒนาโดยองค์การบริหารการบินและอวกาศแห่งชาติ สหรัฐอเมริกา (National Aeronautics and Space Administration: NASA) จะมีแถบการถ่ายภาพครอบคลุมพื้นที่ประเทศไทยและสามารถถ่ายภาพ ได้วันละ ๔ ช่วงเวลา ได้แก่ ดาวเทียม Terra (เวลา ๑๑.๐๐-๐๒.๐๐ น. และ ๑๐.๐๐-๑๑.๐๐ น.) ดาวเทียม Aqua (เวลา ๑๓.๐๐-๑๔.๐๐ น. และ ๒๒.๐๐-๒๓.๐๐ น.) โดยได้มีการจำแนกแหล่งที่เกิดจุดความร้อนในพื้นที่ต่างๆ ตามลักษณะการใช้ที่ดินไว้ ๖ ประเภท

๒) สัตว์ป่า

ประเทศไทยเป็นประเทศที่มีความอุดมสมบูรณ์ทั้งทรัพยากรป่าไม้และสัตว์ป่า มีสภาพภูมิประเทศที่หลากหลาย และมีสภาพภูมิอากาศที่เหมาะสมต่อการดำรงชีวิตของสิ่งมีชีวิต คาดการณ์ว่าประเทศไทยมีความหลากหลายของสิ่งมีชีวิต ร้อยละ ๑๐ ของสิ่งมีชีวิตที่พบบนโลก และพบว่า ใน พ.ศ. ๒๕๖๑ (ณ เดือนกรกฎาคม) มีจำนวนสัตว์ป่าทั้งหมด ๑,๙๗๐ ชนิด จำแนกเป็นสัตว์เลี้ยงลูกด้วยนม ๓๓๕ ชนิด นก ๑,๐๕๐ ชนิด สัตว์เลื้อยคลาน ๔๑๓ ชนิด และสัตว์สะเทินน้ำสะเทินบก ๑๗๒ ชนิด โดยจัดเป็นสัตว์ป่าสงวน ๑๙ ชนิด และสัตว์ป่าคุ้มครอง มากกว่า ๑,๓๐๔ ชนิด (กรมอุทยานแห่งชาติ สัตว์ป่า และ พันธุ์พืช, ๒๕๖๑ง) ทั้งนี้ นับตั้งแต่ พ.ศ. ๒๕๕๕ สถานภาพสัตว์ป่าที่สำคัญทั้งสัตว์ป่าสงวนและสัตว์ป่าคุ้มครองหลายชนิด เริ่มเปลี่ยนไปในทิศทางที่ดีขึ้น เช่น ช้างป่า กระทิง วัวแดง และสัตว์ป่ากลุ่มลิง เป็นต้น อย่างไรก็ตาม สถานการณ์สัตว์ป่า บางชนิดของประเทศไทย ได้แก่ ทั้งกลุ่มสัตว์เลี้ยงลูกด้วยนม นก สัตว์เลื้อยคลาน สัตว์สะเทินน้ำสะเทินบก มีสถานภาพ ใกล้สูญพันธุ์อย่างยิ่งถึง ๗๖ ชนิด ใกล้สูญพันธุ์ ๑๑๙ ชนิด และเป็นชนิดที่มีแนวโน้มใกล้สูญพันธุ์อีก ๑๖๖ ชนิด (กรมอุทยาน แห่งชาติ สัตว์ป่า และพันธุ์พืช, ๒๕๖๑ง)

สำหรับ สถิติการทำผิดกฎหมายเกี่ยวกับการค้าสัตว์ป่าในประเทศไทย ใน พ.ศ. ๒๕๖๐ พบว่า มีจำนวน ๕๕๔ คดี ซึ่งสามารถตรวจยึดสัตว์ป่าของกลางได้จำนวน ๔,๘๕๒ ตัว และตรวจยึดซากสัตว์ป่าได้ ๑,๐๓๙ ซาก โดยมีจำนวนคดีลดลง จาก พ.ศ. ๒๕๕๙ ที่มีจำนวน ๖๒๗ คดี ทั้งนี้ สถิติการกระทำความผิดเกี่ยวกับการค้าสัตว์ป่าในช่วง พ.ศ. ๒๕๕๒-๒๕๖๐ มีแนวโน้มลดลง (ตารางที่ ๒.๑๓) (กรมอุทยานแห่งชาติ สัตว์ป่า และพันธุ์พืช, ๒๕๖๑จ) นอกจากนี้ มีการค้าสัตว์ป่าผ่านกลุ่ม ปิดลับในเฟซบุ๊ก ซึ่งมีการลักลอบขนส่งผ่านทางรถทัวร์ เป็นการลักลอบค้าสัตว์ป่าคุ้มครอง โดยมีของกลางเป็นเล็บหมี ที่มีราคาที่จำหน่ายประมาณ ๓๐,๐๐๐ บาท และนกเงือกที่มีราคาจำหน่ายอยู่ในหลักแสนบาท (กรุงเทพธุรกิจ, ๒๕๖๐)

เมื่อพิจารณาสถานการณ์สัตว์ป่าที่มีความสำคัญในระดับนานาชาติ เช่น ลิ่น เสือ นอแรด และงาช้าง เป็นต้น พบว่า ใน พ.ศ. ๒๕๖๐ มีคดีเกี่ยวกับการค้าสัตว์ป่าที่สามารถตรวจยึดได้ ได้แก่ ลิ่น จำนวน ๓๗๖ ตัว ลดลงจาก พ.ศ. ๒๕๕๙ ที่ตรวจ ยึดได้ ๔๙๔ ตัว เสือ จำนวน ๓ ตัว ลดลงจาก พ.ศ. ๒๕๕๙ ที่ตรวจยึดได้ ๘ ตัว ส่วนคดีเกี่ยวกับการค้างาช้าง ใน พ.ศ. ๒๕๕๙ สามารถตรวจยึดได้ จำนวน ๓๐๕ กิ่ง ในขณะที่ พ.ศ. ๒๕๖๐ ไม่พบรายงานการตรวจยึดคดีเกี่ยวกับการค้างาช้าง และนอแรด อย่างไรก็ตาม พบว่า แนวโน้มการค้าสัตว์ป่าที่มีความสำคัญในระดับนานาชาติมีแนวโน้มลดลง (ตารางที่ ๒.๑๓) (กรมอุทยาน แห่งชาติ สัตว์ป่า และพันธุ์พืช, ๒๕๖๑จ)

ตารางที่ ๒.๑๓ สถิติคดีเกี่ยวกับการค้าสัตว์ป่า พ.ศ. ๒๕๕๒-๒๕๖๐

ปี (พ.ศ.)	คดีเกี่ยวกับ สัตว์ป่า (คดี)	ผู้กระทำผิด (คน)	ตรวจยึดสัตว์ป่า ของกลาง (ตัว)	ตรวจยึดซากสัตว์ป่า ของกลาง (ซาก)	ตรวจยึดซากสัตว์ป่า ของกลาง (กิโลกรัม)
මඳීඳීම	900	ଖାଝ୍ଡ	පම්බ, ප්	ල්,ම්	ണ,๕ഠണ.ത๘
୭୯୯୩	೬ ಡನ	ଟଡାଜ	୭୭,୯୭୯	ම,ය๕๓	๔,๑๙๑.๑୦
ಅ೬೬೬	೬ ೯೭	ଝଖ୍ୟ	෨ ෮,෨ඁ෮ඁඁඁඁ	<u>ඉ</u> , ප	, ಅ, ಅಂಡ.ಡೆ
ಅ೬೬೬	ଖ୦ଝ	ଜାଝ୍ୱର	୭๖,୩୯୯	ണ,ണଚାଟ	๔,๕๕๗.๓๕
මඳීද්ව		වශ්ල	೦೦,೦೦೮	୭,୭ଝ୍ଲ	ണ,ଠ២๙.๕๐
୭୯୯୩	೬ ೯೭	ව මය්	๘ ,๗๐๓	ළ ,මම0	७,๕๙๗.๔๘
७๕๕๘	๕๕๓	ଜାବା	୭୦,୩୯୯	ඉ,විර	୭୦,๘୩୭.๖๕
pege k	තමය්	ಶಿಶಿಡ	രണ,ഭ്യപ്പ	ඉ,ම්රුර	ണ, ଠම්ണ.ස්ଠ
ಂಡ್ರಾಥ	೬ ೬೬	ଝଝ୍ଚ	๔,๘๕๒	୭,୦୩ଟ	<u>ඉ,</u> 5ආඳී.ඉ0

ที่มา: กรมอุทยานแห่งชาติ สัตว์ป่า และพันธุ์พืช (๒๕๖๑จ)

ใน พ.ศ. ๒๕๖๑ ปัญหาความขัดแย้งระหว่างคนกับสัตว์ปาจากการที่สัตว์ปาออกนอกพื้นที่ปาอนุรักษ์ โดยมี สาเหตุจากการเปลี่ยนแปลงของสภาพและความสมบูรณ์ของถิ่นอาศัยตามธรรมชาติของสัตว์ป่า ทำให้ศักยภาพของพื้นที่ ในการรองรับสัตว์ป่าลดลง ซึ่งปัญหาความขัดแย้งที่เกิดขึ้นส่วนใหญ่เกิดขึ้นกับชุมชนและราษฎรที่มีบ้านเรือนติดกับพื้นที่ป่า หรือพื้นที่ป่าได้ถูกรุกล้ำทั้งบริเวณรอบชายป่าและการบุกรุกเข้าไปในพื้นที่ป่า การเปลี่ยนแปลงพื้นที่ป่าเป็นพื้นที่เกษตรกรรม ทำให้ถิ่นที่อยู่อาศัยตามธรรมชาติของช้างป่าลดลงเรื่อยๆ จึงเป็นเหตุผลหนึ่งให้ช้างป่าออกนอกพื้นที่ป่าอนุรักษ์ และเข้ามา หากินในพื้นที่เกษตรกรรมที่อยู่ชิดเขตพื้นที่ป่า รวมถึงการที่ชุมชนมีแหล่งน้ำเพื่อการเกษตร เป็นอีกปัจจัยหนึ่งในการดึงดูด การเข้ามาใช้ประโยชน์ของช้างป่า และมีแนวโน้มที่ช้างจะออกนอกพื้นที่ป่าอนุรักษ์ต่อไป จึงกลายเป็นปัญหาความขัดแย้ง ระหว่างราษฎรในพื้นที่กับช้างป่าที่นับวันยิ่งทวีความรุนแรงมากขึ้นทุกที ซึ่งมีทั้งการที่ช้างป่าเข้ามาทำลายพืชผลการเกษตร หรือทำร้ายราษฎรในพื้นที่ การตอบโต้ของราษฎรที่ทำร้ายช้างป่า ทำให้เกิดความสูญเสียทั้งชีวิตคน ช้างป่า และทรัพย์สินอื่นๆ อีกมากมาย (กรมอุทยานแห่งชาติ สัตว์ป่า และพันธ์พีซ, ๒๕๖๑ฉ)

นอกจากนี้ ยังมีกรณีลิงแสม ออกมารบกวนในบริเวณที่อยู่อาศัยของมนุษย์ โดยมีจังหวัดที่ประสบปัญหาลิง ในระดับวิกฤติตามข้อมูลของกรมอุทยานแห่งชาติ สัตว์ป่า และพันธุ์พืช รวมจำนวน ๑๒ จังหวัด แบ่งออกเป็น ๓ รูปแบบ ประกอบด้วย กลุ่มที่หนึ่ง คือ จังหวัดกระบี่ ตรัง ภูเก็ต และอำนาจเจริญ ซึ่งเป็นพื้นที่ที่อยู่อาศัยตามธรรมชาติของลิงถูกรุกล้ำ และคุกคามอย่างเห็นได้ชัด กลุ่มที่สอง คือ จังหวัดชลบุรี ประจวบคีรีขันธ์ สตูล สระบุรี และเขตบางขุนเทียน กรุงเทพมหานคร ซึ่งเป็นกลุ่มที่ลิงอาศัยอยู่ตามธรรมชาติ ถูกล้อมรอบด้วยชุมชน และกลุ่มที่สาม คือ จังหวัดเพชรบุรี และมุกดาหาร ซึ่งเป็นพื้นที่ อาศัยของลิงที่ถูกทับซ้อนด้วยพื้นที่ชุมชน ทั้งนี้ ในเขตเมืองลพบุรี มีลิงอาศัยอยู่กว่า ๒,๒๐๐ ตัว และกระจายตามอำเภอต่างๆ รวมกว่า ๑๐,๐๐๐ ตัว ซึ่งใน พ.ศ. ๒๕๖๐-๒๕๖๑ ได้จัดการควบคุมประชากรลิงที่อยู่ในเขตเมืองไปแล้ว ๖ ครั้ง มีการทำ ทะเบียนลิงและปัจจุบันมีลิงเพิ่มขึ้นมาเพียง ๘๐๐-๑,๐๐๐ ตัว เป็นผลมาจากการจัดการควบคุมประชากร (สถานีวิทยุ กระจายเสียงและวิทยุโทรทัศน์รัฐสภา, ๒๕๖๑) ทั้งนี้ สัตว์ที่มีปัญหาออกนอกพื้นที่ป่าในปัจจุบัน ได้แก่ กลุ่มสัตว์เลี้ยงลูก ด้วยนม ทั้งช้างป่า กระทิง หมีควาย ลิง กลุ่มนก ทั้งนกกระจอกใหญ่ นกปากห่าง และกลุ่มสัตว์เลี้อยคลาน ได้แก่ เหี้ย และ จูเหลือม (กรมอุทยานแห่งชาติ สัตว์ป่า และพันธุ์พืช, ๒๕๖๑ง)

สำหรับการปล่อยสัตว์ป่าคืนสู่ป่า เพื่อเพิ่มจำนวนประชากรสัตว์ป่าและรักษาระบบนิเวศให้เกิดความยั่งยืน โดยใน พ.ศ. ๒๕๖๐ มีจำนวนการปล่อยสัตว์ป่า ๓๗ ชนิด จำนวน ๒,๘๕๕ ตัว (ตารางที่ ๒.๑๔) (กรมอุทยานแห่งชาติ สัตว์ป่า และพันธุ์พืช, ๒๕๖๑ช)

ตารางที่ ๒.๑๔ การปล่อยสัตว์คืนสู่ป่า พ.ศ. ๒๕๕๖-๒๕๖๐

การปล่อยสัตว์คืนสู่ป่า			ปี (พ.ศ.)		
นาวกยุถถุดเลนาแหนึ่กา	ඔඳුඳුව	<u></u> සඳඳහ	೯೩೯	<u> </u>	<u></u> මඳූවට
จำนวนชนิดสัตว์ป่า (ชนิด)	<u></u> මෙස්	୩๕	ബര	ബഉ	ണ
จำนวนสัตว์ป่า (ตัว)	€,500	๔,๓๘๗	ണ, ළ වර	ണ,ದ೦៧	७,ಡ೬೬
จำนวนพื้นที่เขตรักษาพันธุ์สัตว์ป่าที่ปล่อย (แห่ง)	ബ	මම	ଝ	99	ಜ
จำนวนเขตห้ามล่าสัตว์ป่าที่ปล่อย (แห่ง)	P	P	p	P	9
จำนวนอุทยานแห่งชาติที่ปล่อย (แห่ง)	ഩ	ď	ď	ď	Ъ
จำนวนพื้นที่อื่นๆ ที่ปล่อยสัตว์คืนสู่ป่า (แห่ง)	P	p	តា	ď	Œ

ที่มา: กรมอุทยานแห่งชาติ สัตว์ป่า และพันธุ์พืช (๒๕๖๑ช)



๒.๔.๒ ผลกระทบ

๑) ป่าไม้

จากสถานการณ์ทรัพยากรป่าไม้ ในรอบหนึ่งปีที่ผ่านมาจำนวนพื้นที่ป่าไม้ค่อนข้างคงที่ อย่างไรก็ตาม ในส่วนของ พื้นที่ป่าไม้ที่ถูกบุกรุก ยังคงส่งผลกระทบต่อความสมดุลของระบบนิเวศและความหลากหลายทางชีวภาพ นอกจากนี้ ยังเกิดความขัดแย้งด้านการใช้ที่ดินป่าไม้ที่มีความรุนแรงมากขึ้น เนื่องจากที่ดินมีอยู่อย่างจำกัด แต่จำนวนประชากรและ ความต้องการใช้ประโยชน์ที่ดินมีมากขึ้น อีกทั้ง มีการใช้ประโยชน์ที่ดินไม่ตรงตามศักยภาพของพื้นที่ เช่น มีการใช้พื้นที่ป่าไม้ สำหรับกิจกรรมทางการเกษตรหรือการพัฒนาด้านอุตสาหกรรม หรือมีการขยายตัวของพื้นที่เมืองและอุตสาหกรรมเข้าไป ในพื้นที่เกษตรกรรม และมีการใช้ประโยชน์พื้นที่ป่าไม้ไม่เหมาะสมตามสถานภาพของพื้นที่ และการกระจายการถือครองที่ดิน ยังไม่เหมาะสมและเป็นธรรม รวมทั้งพื้นที่ป่าต้นน้ำลำธารบางส่วนถูกบุกรุกและมีการใช้ประโยชน์ที่ดินไม่เหมาะสม เป็นต้น ซึ่งเป็นสาเหตุหนึ่งของปัญหาการขาดแคลนน้ำ มลพิษทางน้ำ และภัยพิบัติทางธรรมชาติ นอกจากนี้ การชะล้างพังทลายของดิน ในพื้นที่ต้นน้ำลำธารส่วนใหญ่อยู่ในระดับสูง (กรมป่าไม้, ๒๕๖๐ข)

ทั้งนี้ การเปลี่ยนแปลงสภาพภูมิอากาศเป็นอีกปัจจัยหนึ่งที่ส่งผลกระทบต่อการเจริญเติบโตของป่าไม้ และอาจ ทำให้ระบบนิเวศป่าไม้หรือต้นไม้ชนิดที่สำคัญสัมตายและสูญหายไป รวมทั้งอาจทำให้ป่าไม้กลายเป็นระบบนิเวศที่มี ความหลากหลายทางชีวภาพในระดับที่ลดน้อยลงมาก (สำนักงานนโยบายและแผนทรัพยากรธรรมชาติและสิ่งแวดล้อม, ม.ป.ป.) โดยที่การเกิดไฟป่าเป็นสาเหตุหนึ่งของการเสื่อมโทรมของพื้นที่ป่า อีกทั้งยังรบกวนสมดุลของระบบนิเวศส่งผลกระทบ ต่อสังคมพืช ดิน น้ำ สัตว์ และสิ่งมีชีวิตต่างๆ ตลอดจนชีวิตและทรัพย์สินของประชาชน รวมทั้งเศรษฐกิจ สังคม และ การท่องเที่ยว นอกจากนี้ ไฟป่ายังก่อให้เกิดวิกฤติมลพิษหมอกควัน จนกลายเป็นปัญหาใหญ่ที่ส่งผลกระทบต่อสุขภาพอนามัย ของประชาชน โดยก่อให้เกิดฝุ่นละอองขนาดเล็ก ซึ่งส่งผลกระทบต่อระบบทางเดินหายใจ ปัญหาสุขภาพอนามัย และชีวิตของ มนุษย์โดยตรง รวมทั้งทำให้ทัศนวิสัยไม่ดี โดยเฉพาะอย่างยิ่งในพื้นที่ภาคเหนือตอนบนของประเทศไทย ที่มีลักษณะ ภูมิประเทศเป็นหุบเขา ประสบกับปัญหาหมอกควันอย่างรุนแรง ในช่วงเดือนกุมภาพันธ์ถึงเดือนเมษายนของทุกปี ทำให้ ทัศนวิสัยต่ำ สร้างความเสียหายต่อการเดินทางและการท่องเที่ยว อีกทั้งยังทำให้การเจริญเติบโตของต้นไม้ และคุณภาพของ เนื้อไม้ลดลง เผาผลาญทรัพย์สิน พืชสวน ไร่นาของประชาชนที่อาศัยอยูใกล้ชายป่า ตลอดจนมีผลกระทบต่อสภาวะอากาศ ของโลก โดยสังเกตได้จากการที่สภาวะอากาศมีความแปรปรวนอย่างยิ่ง นำมาซึ่งวิกฤติการณ์ฝนแล้ง ฝนตกนอกฤดู ภัยแล้ง อุทกภัย และวาตภัยมากขึ้น ทั้งนี้ นักวิทยาศาสตร์ทั่วโลกกำลังตระหนักถึงการเปลี่ยนแปลงของสภาพภูมิอากาศของโลก (Climate Change) ว่าเป็นผลมาจากการที่อุณหภูมิของโลกสูงขึ้น (Global Warming) โดยมีไฟป่าและหมอกควันไฟป่าเป็น สาเหตุที่สำคัญสาเหตุหนึ่ง (กรมอุทยานแห่งชาติ สัตว์ป่า และพันธุ์พืง (อ๕๖๐ก)

๒) สัตว์ป่า

แม้ในประเทศไทยจะยังคงมีสัตว์ป่าอยู่เป็นจำนวนมาก แต่พบว่าประชากรสัตว์ป่าบางชนิดกลับมีจำนวนลดลง เนื่องจากปัจจัยคุกคามที่ส่งผลต่อประชากรสัตว์ป่า คือ การลดลงของพื้นที่ป่าอันเป็นแหล่งที่อยู่อาศัยของสัตว์ป่า รวมไปถึง การลักลอบล่าและค้าสัตว์ป่า และการขยายตัวของการท่องเที่ยวที่เปิดให้ประชาชนเข้ามาทำกิจกรรมในพื้นที่อาศัยของ สัตว์ป่า การสัมผัสชีวิตสัตว์ป่าผ่านการท่องเที่ยวในเขตอุทยานแห่งชาติหรือพื้นที่อนุรักษ์ พร้อมกับถ่ายรูปลงบนโลกออนไลน์ เป็นพฤติกรรมชื่นชมสัตว์ที่ขาดความเข้าใจ หลายกรณีกลายเป็นภัยคุกคามชีวิตสัตว์ป่า ซึ่งเป็นปัจจัยการคุกคาม จากการบุกรุกถิ่นที่อยู่อาศัย ทำให้จำนวนประชากรสัตว์ป่าลดลง โดยสัตว์ป่าหลายชนิดใกล้สูญพันธุ์ไปจากประเทศไทยหรือ ใกล้สูญพันธุ์ไปจากแหล่งธรรมชาติ เช่น กระซู่ กูปรี และละองหรือละมั่ง เป็นต้น และมีสัตว์ป่าสูญพันธุ์ไปจากโลกแล้ว ๑ ชนิด คือ สมัน (กรมอุทยานแห่งชาติ สัตว์ป่า และพันธุ์พืช, ๒๕๖๐ข)

นอกจากนี้ ปัญหาความขัดแย้งระหว่างคนกับสัตว์ป่า เช่น ช้างป่า และลิงแสม เป็นต้น ส่งผลให้พืชผล ทางการเกษตรเสียหาย คนและสัตว์ป่าอาจได้รับบาดเจ็บหรือเสียชีวิต ตลอดจนทำให้เกิดการสูญเสียทรัพย์สินต่างๆ เนื่องจาก การถูกสัตว์ป่าทำร้ายหรือการตอบโต้ของคนในพื้นที่ (กรมอุทยานแห่งชาติ สัตว์ป่า และพันธุ์พืช, ๒๕๖๑ง)

๒.๔.๓ การดำเนินงาน

หน่วยงานที่เกี่ยวข้องได้มีการดำเนินงานเพื่อบริหารจัดการทรัพยากรป่าไม้และสัตว์ป่า ดังนี้

๑) ป่าไม้

๑.๑) นโยบาย แผน และกฎหมายที่เกี่ยวข้อง

(๑) กรมป่าไม้ และกรมอุทยานแห่งชาติ สัตว์ป่า และพันธุ์พืช มีการดำเนินการ ดังนี้

(๑.๑) ขับเคลื่อนการดำเนินงาน ได้แก่ แผนแม่บทการฟื้นฟูอนุรักษ์ป่าและระบบนิเวศ ๒๕ ลุ่มน้ำ การกำหนดแนวเขตพื้นที่ป่าไม้ การสำรวจและจัดทำระบบฐานข้อมูลพื้นที่ป่าไม้ให้เป็นระบบเดียวกัน การพัฒนาพื้นที่ แนวกันชนรอบพื้นที่ป่าที่เหมาะสมกับบริบทท้องถิ่น มีการจัดตั้งสถาบันประชารัฐพิทักษ์ป่าเพื่อเป็นเครือข่ายในการพิทักษ์ ปกป้องทรัพยากรป่าไม้ การส่งเสริมบทบาทของชุมชนและภาคเอกชนในการมีส่วนร่วมฟื้นฟูทรัพยากรป่าไม้ผ่านกิจกรรม ต่างๆ เพิ่มขึ้น และสนับสนุนมาตรการทางการเงินให้สอดคล้องกับบริบทของสังคมและสภาพพื้นที่

(๑.๒) การบังคับใช้กฎหมาย ได้แก่ พระราชบัญญัติป่าสงวนแห่งชาติ (ฉบับที่ ๔) พ.ศ. ๒๕๕๘ ประกาศ ในราชกิจจานุเบกษา เมื่อวันที่ ๑๙ พฤษภาคม ๒๕๕๘ ซึ่งปรับปรุงเพื่อให้เหมาะสมกับสถานการณ์ และการเพิ่มบทลงโทษ สำหรับผู้กระทำผิด และพระราชบัญญัติงาช้าง พ.ศ. ๒๕๕๘ ประกาศในราชกิจจานุเบกษา เมื่อวันที่ ๒๑ มกราคม ๒๕๕๘ เพื่อควบคุมการครอบครองและการค้างาช้างภายในประเทศ ตลอดจนมีการใช้มาตรการทางกฎหมายอย่างเข้มงวดเพื่อ ปราบปรามจับกุม และป้องกันมิให้มีการบุกรุกพื้นที่ป่าเพิ่มขึ้น นอกจากนี้ ยังมีพระราชบัญญัติสงวนและคุ้มครองสัตว์ป่า (ฉบับที่ ๓) พ.ศ. ๒๕๕๗ ประกาศในราชกิจจานุเบกษา เมื่อวันที่ ๓๐ ธันวาคม ๒๕๕๗ ซึ่งแก้ไขเพิ่มเติมหลักเกณฑ์เกี่ยวกับการนำเข้า ส่งออก หรือนำผ่าน ซึ่งสัตว์ป่าสงวน สัตว์ป่าคุ้มครอง ซากของสัตว์ป่าสงวน และซากของสัตว์ป่าคุ้มครองให้ครอบคลุมถึง ผลิตภัณฑ์ที่ทำจากซากของสัตว์ป่าสงวนหรือซากของสัตว์ป่า พ.ศ. ๒๕๓๕ ให้ครอบคลุมถึงการนำเข้าส่งออก หรือนำผ่าน ซึ่งผลิตภัณฑ์ ที่ทำจากซากของสัตว์ป่าสงวนหรือซากของสัตว์ป่าคุ้มครอง (พระราชบัญญัติสงวนและคุ้มครองสัตว์ป่า (ฉบับที่ ๓), ๒๕๕๗)

(๑.๓) ปรับปรุงและแก้ไขเพิ่มเติมกฎหมาย ได้แก่ ร่างพระราชบัญญัติป่าไม้ (ฉบับที่ ..) พ.ศ. เนื่องจากมีบทบัญญัติบางประการไม่สอดคล้องกับการเปลี่ยนแปลงในสภาวการณ์ปัจจุบัน ซึ่งประชาชนต้องประสบปัญหา ความยุ่งยากในการตัดและเคลื่อนย้ายไม้ซึ่งเป็นไม้หวงห้ามที่ขึ้นอยู่ในที่ดินที่มีกรรมสิทธิ์หรือสิทธิครอบครองตามประมวล กฎหมายที่ดิน เนื่องจากขั้นตอนต่างๆ มีความซับซ้อนและยุ่งยาก จนทำให้ประชาชนจำนวนมากมีอุปสรรคในการปลูกไม้ ไว้ใช้สอยหรือเพื่อการค้า จึงแก้ไขให้ไม้ทุกชนิดในที่ดินที่มีกรรมสิทธิ์หรือสิทธิครอบครองตามประมวลกฎหมายที่ดิน ไม่เป็น ไม้หวงห้าม การทำไม้ไม่ต้องได้รับอนุญาตจากพนักงานเจ้าหน้าที่อีกต่อไป เพื่อเป็นการส่งเสริมเศรษฐกิจไทยจากการปลูกไม้มีค่า ในที่ดินกรรมสิทธิ์หรือสิทธิครอบครองตามประมวลกฎหมายที่ดินและเป็นการเพิ่มพื้นที่ป่าไม้ของประเทศไทย (กระทรวง เทคโนโลยีสารสนเทศและการสื่อสาร, ๒๕๖๑)

(๒) กรมการแพทย์แผนไทยและการแพทย์ทางเลือก จัดทำแผนแม่บทแห่งชาติว่าด้วยการพัฒนา สมุนไพรไทย ฉบับที่ ๑ พ.ศ. ๒๕๖๐-๒๕๖๔ ที่ครอบคลุมการพัฒนาสมุนไพรไทยตั้งแต่ต้นทาง กลางทาง และปลายทาง ซึ่งมี ยุทธศาสตร์ที่เกี่ยวกับการอนุรักษ์และการใช้พืชสมุนไพรจากป่าอย่างยั่งยืน คือ ยุทธศาสตร์ที่ ๑ ส่งเสริมผลิตผลของสมุนไพร ไทยที่มีศักยภาพตามความต้องการของตลาดทั้งในและต่างประเทศ โดยเป็นการส่งเสริมการปลูกป่าเศรษฐกิจชุมชนและ การบริหารจัดการการใช้ประโยชน์พืชสมุนไพรในป่าเศรษฐกิจอย่างยั่งยืน เพื่อปกป้องและคุ้มครองพืชสมุนไพรและภูมิปัญญา การใช้ประโยชน์สมุนไพรจากป่าในประเทศไทย รวมถึงลดการคุกคามความหลากหลายทางพันธุกรรมของพืชสมุนไพรในป่า เพื่อให้เป็นสมบัติของคนไทยที่สามารถนำไปใช้ประโยชน์ได้สืบไป โดยจัดทำฐานข้อมูลพันธุ์พืชและภูมิปัญญาการใช้ประโยชน์ อนุรักษ์พันธุกรรมของพืชท้องถิ่นของประเทศไทย ทั้งในรูปเมล็ดและต้นพันธุ์ และบริหารจัดการกลไกขับเคลื่อน การใช้ประโยชน์อย่างยั่งยืน (กรมพัฒนาการแพทย์แผนไทยและการแพทย์ทางเลือก, ๒๕๕๙)



๑.๒) การป้องกันการบุกรุกพื้นที่ป่า

กรมป่าไม้ กรมอุทยานแห่งชาติ สัตว์ป่า และพันธุ์พืช และกรมทรัพยากรทางทะเลและชาย<mark>ฝั่ง ได้มีการ</mark> บูรณาการร่วมกันในชุดปฏิบัติการพิเศษ ๓ หน่วยงาน ได้แก่ ทีมพยัคฆ์ไพร ทีมพญาเสือ และทีมฉลามขาว โดยตั้งแต่ พ.ศ. ๒๕๕๗-๒๕๖๐ สามารถยึดคืนพื้นที่ ดำเนินคดีได้กว่า ๔๓๕,๗๓๑ ไร่ จำแนกเป็นกรมป่าไม้ ยึดคืนพื้นที่ป่าได้ ๓๒๒,๘๙๑ ไร่ กรมอุทยานแห่งชาติ สัตว์ป่า และพันธุ์พืช ยึดคืนพื้นที่ป่าได้ ๘๕,๒๘๘ ไร่ และกรมทรัพยากรทางทะเลและชายฝั่ง ยึดคืน พื้นที่ป่าได้ ๒๗,๕๕๒ ไร่ (สำนักข่าวสิ่งแวดล้อม, ๒๕๖๐) นอกจากนี้ ในการประชุมคณะอนุกรรมการขับเคลื่อนการป้องกัน และปราบปรามการตัดไม้ทำลายป่า ครั้งที่ ๑/๒๕๖๑ ได้มีการติดตามและรายงานผลการดำเนินงานศูนย์ปฏิบัติการพิทักษ์ป่า (ศปก.พป.) สรุปได้ว่าสามารถดำเนินการบังคับใช้กฎหมายกับผู้มีอิทธิพล นายทุน และนักการเมืองที่เข้ามายึดถือครอบครอง ทำลายทรัพยากรป่าไม้และสัตว์ป่าในหลายพื้นที่ทั่วประเทศ โดยได้ดำเนินคดีทั้งหมด ๑๓๓ คดี ได้ผู้ต้องหา ๓๕ คน พื้นที่ ถูกบุกรุกกว่า ๑๕,๓๘๕ ไร่ ตรวจยึดไม้แปรรูป ๑,๒๔๑ ท่อน/แผ่น/เหลี่ยม และสามารถตรวจยึดซากสัตว์ได้ ๒๐ ซาก มูลค่าความเสียหาย ๒,๐๐๐ ล้านบาท ทั้งนี้ ประชาชนสามารถร่วมเป็นส่วนหนึ่งในการอนุรักษ์ทรัพยากรธรรมชาติ โดยหาก พบเห็นหรือมีข้อมูลการบุกรุกพื้นที่ป่าไม้ การลักลอบตัดไม้ และการค้าสัตว์ป่า รวมถึงเหตุไฟไหม้ป่า สามารถแจ้งมายัง สายด่วนพิทักษ์ป่า ๑๓๖๒ ตลอด ๒๔ ชั่วโมง (กระทรวงทรัพยากรธรรมชาติและสิ่งแวดล้อม, ๒๕๖๑)

๑.๓) การอนุรักษ์และฟื้นฟูพื้นที่ป่าไม้

กรมป่าไม้ กรมอุทยานแห่งชาติ สัตว์ป่า และพันธุ์พืช และกรมทรัพยากรทางทะเลและชายฝั่ง มีการ ดำเนินการ ดังนี้

- (๑) ดำเนินนโยบายตามแผนเพิ่มพื้นที่ปาให้ได้ ร้อยละ ๔๐ (ปาเพื่อการอนุรักษ์ไว้ ร้อยละ ๒๕ ปาเพื่อประโยชน์ทางเศรษฐกิจ ร้อยละ ๑๕ ของพื้นที่ประเทศ) ที่ผ่านมาได้ดำเนินการใน ๒ แนวทางหลัก คือ การฟื้นฟูสภาพ ปาและการเพิ่มพื้นที่ป่า มุ่งเน้นการทำให้ปาสามารถเป็นเงินออมได้ด้วยหลักการขับเคลื่อนตามแนวทางประชารัฐของรัฐบาล โดยใน พ.ศ. ๒๕๖๐ รัฐบาลมีนโยบาย โครงการปาในเมือง "สวนปาประชารัฐ เพื่อความสุขของคนไทย" ซึ่งดำเนินการ ในลักษณะของพื้นที่สาธารณะให้ประชาชนเข้ามาใช้ประโยชน์ได้ตามความเหมาะสม (กรมปาไม้, ๒๕๖๐ค)
- (๒) เพิ่มศักยภาพและการมีส่วนร่วมของประชาชนในการอนุรักษ์และฟื้นฟูพื้นที่ป่าไม้ อาทิ การอบรม ราษฎรอาสาสมัครพิทักษ์ป่า (รสทป.) การพัฒนาศักยภาพเจ้าหน้าที่และราษฎรอาสาสมัครพิทักษ์ป่า (รสทป.) ในด้านการข่าว การฟื้นฟูสภาพเขาสูงชันที่เสื่อมโทรมกลับคืนสู่สภาพป่าธรรมชาติ การส่งเสริมการปลูกต้นไม้เพื่อเพิ่มพื้นที่ป่าเศรษฐกิจ (กรมป่าไม้, ๒๕๖๐ค)
- (๓) อนุรักษ์ป่าชายเลน โดยการบริหารจัดการที่เป็นระบบ ซึ่งมีหน่วยงานราชการ เอกชน และชุมชน เข้ามาร่วมกันดูแล (กรมทรัพยากรทางทะเลและชายฝั่ง, ๒๕๖๑)

๑.๔) การป้องกันและแก้ไขปัญหาไฟป่า

กรมอุทยานแห่งชาติ สัตว์ป่า และพันธุ์พืช ได้กำหนดมาตรการป้องกันไฟป่า ใน พ.ศ. ๒๕๖๐ โดยมีการ กำหนดยุทธศาสตร์ที่สำคัญ ได้แก่ ยุทธศาสตร์การประชาสัมพันธ์ โดยเน้นการมีส่วนร่วมของประชาชนในพื้นที่ ยุทธศาสตร์ การป้องกันไฟป่า โดยประสานการออกประกาศกำหนดเขตควบคุมไฟป่าในพื้นที่จังหวัดที่มีความเสี่ยงต่อการเกิดไฟป่า และ กำหนดมาตรการในเขตควบคุมไฟป่าในแต่ละจังหวัด มีการลาดตระเวนตรวจปราบปรามและการบังคับใช้กฎหมาย ติดตาม ข้อมูลจุดความร้อนสะสม (Hotspot) เพื่อวางแผนการดำเนินงานในพื้นที่อย่างเข้มงวด ยุทธศาสตร์การจัดการเชื้อเพลิง จัดทำ แนวกันไฟในพื้นที่อนุรักษ์ เพื่อตัดความต่อเนื่องของเชื้อเพลิงในพื้นที่ที่เสี่ยงต่อการเกิดไฟป่าเพื่อลดปริมาณและความต่อเนื่องของ เชื้อเพลิง ยุทธศาสตร์การมีส่วนร่วมในการแก้ไขปัญหา

ไฟป่าอย่างต่อเนื่อง และยุทธศาสตร์การดับไฟป่า เพื่อเตรียมความพร้อมด้านบุคลากร สำหรับงานดับไฟป่า เครื่องมือ/ อุปกรณ์ที่ใช้ในการปฏิบัติงานให้มีความพร้อมตลอดเวลา รวมทั้งจัดตั้งกองอำนวยการควบคุมไฟป่า (กรมอุทยานแห่งชาติ สัตว์ป่า และพันธุ์พืช, ๒๕๖๐ก)

๒) สัตว์ป่า

๒.๑) การดำเนินการตามอนุสัญญาว่าด้วยการค้าระหว่างประเทศซึ่งชนิดสัตว์ป่าและพืชป่าที่ใกล้สูญพันธุ์ (The Convention on International Trade in Endangered Species of Wild Fauna and Flora: CITES)

กรมอุทยานแห่งชาติ สัตว์ป่า และพันธุ์พืช ได้มีการดำเนินงานตามแผนปฏิบัติการงาช้างแห่งประเทศไทย ในปีงบประมาณ พ.ศ. ๒๕๕๙ ซึ่งขยายผลการปฏิบัติงานตามแผนปฏิบัติการฯ ดังกล่าว จนถึงวันที่ ๓๐ กันยายน ๒๕๖๐ โดยพัฒนาระบบบริหารจัดการงาช้างภายในประเทศ กำกับดูแล และบังคับใช้กฎหมาย โดยการออกตรวจสอบร้านค้างาช้าง ที่ขออนุญาตค้าอย่างต่อเนื่องเป็นประจำทุกเดือน ทำให้ใน พ.ศ. ๒๕๕๙ มีร้านค้างาช้าง จำนวน ๑๒๒ ร้าน ซึ่งมีจำนวนลดลง ร้อยละ ๕๐ ของร้านค้างาช้างที่ขออนุญาตใน พ.ศ. ๒๕๕๘ อีกทั้ง ได้จัดฝึกอบรมเกี่ยวกับการควบคุมการค้างาช้างภายใน ประเทศให้กับเจ้าหน้าที่ผู้ปฏิบัติงานบังคับใช้กฎหมาย การให้ความรู้และสร้างความเข้าใจเกี่ยวกับการควบคุมการค้างาช้างให้แก่ ผู้ประกอบธุรกิจนำเที่ยว และมัคคุเทศก์ การประชาสัมพันธ์และรณรงค์เพื่อสร้างความรับรู้และความตระหนักให้แก่ ประชาชนชาวไทย และนักท่องเที่ยวชาวต่างชาติอย่างต่อเนื่อง นอกจากนี้ ยังชักชวนผู้ประกอบการลงนามให้คำมั่นสัญญา เพื่อเป็นแบบอย่างที่ดีในการปกป้องช้างและสัตว์ป่า รวมทั้งแสดงจุดยืนไม่สนับสนุนผลิตภัณฑ์งาช้างและการค้างาช้าง และ รณรงค์ "ไม่เอางาไม่ฆ่าช้าง (Ivory Free)" ซึ่งจัดโดยองค์กรไวล์ดเอด (WildAid) ทั้งนี้ ใน พ.ศ. ๒๕๕๗-๒๕๖๐ ได้มีการจับกุม การกระทำผิดกฎหมายเกี่ยวกับงาช้าง จำนวน ๒๙ คดี คิดเป็นน้ำหนักงาช้างกว่า ๗,๒๐๐ กิโลกรัม (กรมอุทยานแห่งชาติ สัตว์ป่า และพันธุ์พืช, ๒๕๖๑ซ) นอกจากนี้ ได้มีการจัดทำแผนปฏิบัติการงาช้างแห่งประเทศไทย ในปีงบประมาณ พ.ศ. ๒๕๖๑ เพื่อควบคุมการค้างาช้างที่ผิดกฎหมายของประเทศไทย และเพื่อให้ประเทศไทยหลุดพ้นจากการเป็นประเทศ ที่เกี่ยวข้องกับการค้างาช้างผิดกฎหมาย ประกอบด้วยกิจกรรมหลัก ได้แก่ (๑) การออกระเบียบและกฎหมาย (๒) การบังคับ ใช้กฎหมายและความร่วมมือระหว่างหน่วยงานภายในประเทศ (๓) ความร่วมมือด้านการบังคับใช้กฎหมายระหว่างประเทศ และภูมิภาค (๔) การประชาสัมพันธ์และการสร้างความตระหนักแก่สาธารณชน และ (๕) การรายงาน ซึ่งผ่านความเห็นชอบ จากคณะรัฐมนตรีแล้ว (สำนักเลขาธิการนายกรัฐมนตรี, ๒๕๖๐)



๒.๒) การอนุรักษ์และคุ้มครองสัตว์ป่า

กรมอุทยานแห่งชาติ สัตว์ป่า และพันธุ์พืช ได้ดำเนินการ ดังนี้

- (๑) จัดงาน วันคุ้มครองสัตว์ป่าแห่งชาติ ประจำปี พ.ศ. ๒๕๖๐ ภายใต้แนวคิด "รวมใจอนุรักษ์สัตว์ป่า" เพื่อให้เกิดการรับรู้และตระหนักถึงความสำคัญของสัตว์ป่าและถิ่นที่อยู่อาศัยของสัตว์ป่า ตลอดจนได้รับทราบผลการดำเนินงาน ด้านการอนุรักษ์สัตว์ป่าของหน่วยงานภาครัฐ ภาคเอกชน และชุมชนต่างๆ ที่ได้ร่วมกันดำเนินงาน นอกจากนี้ ยังสามารถ เป็นส่วนหนึ่งในการส่งเสริม สนับสนุน และรณรงค์ให้เกิดการมีส่วนร่วมในการอนุรักษ์สัตว์ป่าจากทุกภาคส่วน อาทิ การร่วม เป็นพ่อแม่อุปถัมภ์สัตว์ป่าในสถานีเพาะเลี้ยงสัตว์ป่า ผ่านโครงการพ่อแม่อุปถัมภ์ของกรมอุทยานแห่งชาติ สัตว์ป่า และ พันธุ์พืช ทั้งนี้ การจัดงานดังกล่าวแสดงให้เห็นความก้าวหน้าของการอนุรักษ์สัตว์ป่าในประเทศไทย เช่น การดูแลรักษาพื้นที่ อนุรักษ์เพื่อสัตว์ป่า การให้ความรู้ความเข้าใจกับประชาชนและเยาวชน การศึกษาวิจัย การเพาะเลี้ยงและการขยายพันธุ์ และ กระบวนการค้าสัตว์ป่า กระบวนการพัฒนาด้านนิติวิทยาศาสตร์ การสร้างเครือข่ายป้องกันการลักลอบค้าสัตว์ป่า ระดับประเทศ เป็นต้น ถือเป็นการพัฒนาอย่างรอบด้าน ในการอนุรักษ์สัตว์ป่าในประเทศไทย (กระทรวงทรัพยากรธรรมชาติ และสิ่งแวดล้อม, ๒๕๖๐)
- (๒) จัดทำแผนการจัดการซ้างป่าในพื้นที่ปารอยต่อ ๕ จังหวัด ปีงบประมาณ พ.ศ. ๒๕๖๑-๒๕๗๐ โดยปารอยต่อ ๕ จังหวัด เป็นผืนปาขนาดใหญ่ในภาคตะวันออกครอบคลุมพื้นที่จังหวัดฉะเชิงเทรา จันทบุรี ระยอง ชลบุรี และสระแก้ว กำหนดแผนการดำเนินงานออกเป็น ๔ กิจกรรมหลัก มีการจัดการทั้งในพื้นที่ป่าอนุรักษ์และนอกพื้นที่ ป่าอนุรักษ์ ประกอบด้วย กิจกรรมหลักที่ ๑ การจัดการควบคุมและติดตามที่ตัวซ้างป่า กิจกรรมหลักที่ ๒ การจัดการถิ่นที่อยู่ อาศัยของช้างป่า โดยจัดทำหรือสร้างสิ่งกีดขวาง ป้องกันช้างป่าออกนอกพื้นที่ป่าอนุรักษ์ ฟื้นฟูสภาพถิ่นอาศัยของสัตว์ป่า และช้างป่า กิจกรรมหลักที่ ๓ การเสริมสร้างการมีส่วนร่วมของชุมชนในการแก้ไขปัญหาซ้างป่า ประชาสัมพันธ์ ให้ความรู้ และสร้างเครือข่ายข้อมูลในการเฝ้าระวังภัยจากซ้างป่า ส่งเสริมชุมชนในการป้องกันและลดผลกระทบจากซ้างป่า และ กิจกรรมหลักที่ ๔ การจัดการพื้นที่เชื่อมต่อสำหรับสัตว์ป่าและซ้างป่า ภายใน พ.ศ. ๒๕๗๐ ชุมชนกับซ้างป่าและสัตว์ป่า ในพื้นที่ป่ารอยต่อ ๕ จังหวัด สามารถอยู่ร่วมกันได้อย่างปลอดภัย ภายใต้กรอบการศึกษาวิจัยและการจัดการทั้งในและนอก พื้นที่ป่าอนุรักษ์ โดยมีการติดตามประเมินผลอย่างมีประสิทธิภาพ (กรมอุทยานแห่งชาติ สัตว์ป่า และพันธุ์พืช, ๒๕๖๑ฉ)

นอกจากนี้ การบริหารจัดการทรัพยากรธรรมชาติและสิ่งแวดล้อมที่เกี่ยวข้องกับด้านทรัพยากรป่าไม้และสัตว์ป่า มีความสอดคล้องกับแผนจัดการคุณภาพสิ่งแวดล้อม พ.ศ. ๒๕๖๐-๒๕๖๔ ในยุทธศาสตร์ที่ ๑ การจัดการทรัพยากรธรรมชาติ อย่างสมดุลและเป็นธรรม ตามกลยุทธ์ที่ ๑.๑ การจัดการทรัพยากรธรรมชาติเพื่อการอนุรักษ์ ฟื้นฟู และใช้ประโยชน์ อย่างยั่งยืน และกลยุทธ์ที่ ๑.๒ การมีส่วนร่วมในการอนุรักษ์ทรัพยากรธรรมชาติให้เกิดความยั่งยืน

๒.๔.๔ สรุปและข้อเสนอแนะ

สถานการณ์ทรัพยากรป่าไม้และสัตว์ป่า พบว่า สถานการณ์*ป่าไม้* จากข้อมูลกรมป่าไม้ ใน พ.ศ. ๒๕๖๐ ประเทศไทย มีพื้นที่ป่าไม้ ๑๐๒.๑๖ ล้านไร่ หรือ ร้อยละ ๓๑.๕๘ ของพื้นที่ประเทศ ซึ่งค่อนข้างคงที่ เมื่อเทียบกับ พ.ศ. ๒๕๕๘ และจำนวน คดีเกี่ยวกับการกระทำผิดกฎหมายเกี่ยวกับป่าไม้ลดลง เนื่องจากมีการบูรณาการร่วมกันกับหน่วยงานที่เกี่ยวข้อง และมีการ ปราบปรามการบุกรุกพื้นที่ป่าอย่างเข้มงวดและต่อเนื่อง อีกทั้งในส่วนของไฟป่า พบว่า มีพื้นที่ถูกไฟไหม้ลดลง โดยจากการ สำรวจของสำนักงานพัฒนาเทคโนโลยีอวกาศและภูมิสารสนเทศ (องค์การมหาชน) พบจุดความร้อนสะสมทั้งประเทศไทย ใน พ.ศ. ๒๕๖๐ ลดลง ร้อยละ ๔๒.๒๒ จาก พ.ศ. ๒๕๕๘ ซึ่งเป็นไปในแนวทางเดียวกันกับผลการปฏิบัติงานดับไฟป่าของ กรมอุทยานแห่งชาติ สัตว์ป่า และพันธุ์พืช ที่มีจำนวนการดับไฟป่าและพื้นที่ถูกไฟไหม้ลดลง นอกจากนี้ ตั้งแต่ พ.ศ. ๒๕๔๓-๒๕๖๑ มีการจัดตั้งป่าชุมชนทั้งสิ้น ๑๑,๑๑๔ หมู่บ้าน เนื้อที่ประมาณ ๖,๐๘๕,๑๘๘ ไร่ ๑ งาน ๕๘ ตารางวา โดยภาคเหนือ มีเนื้อที่ป่าชุมชนมากที่สุด และมีการดำเนินการจัดตั้งป่าชุมชนเพิ่มขึ้นอย่างต่อเนื่อง สำหรับสถานการณ์ส*ัตว์ป่า* จากข้อมูล

ของกรมอุทยานแห่งชาติ สัตว์ป่า และพันธุ์พืช พบว่า ใน พ.ศ. ๒๕๖๑ (ณ เดือนกรกฎาคม) มีจำนวนสัตว์ป่าทั้งหมด ๑,๙๗๐ ชนิด จำแนกเป็นสัตว์เลี้ยงลูกด้วยนม ๓๓๕ ชนิด นก ๑,๐๕๐ ชนิด สัตว์เลื้อยคลาน ๔๑๓ ชนิด และสัตว์สะเทินน้ำสะเทินบก ๑๗๒ ชนิด โดยจัดเป็นสัตว์ป่าสงวน ๑๙ ชนิด และสัตว์ป่าคุ้มครอง มากกว่า ๑,๓๐๔ ชนิด โดยมีคดีเกี่ยวกับ การกระทำผิดกฎหมายในการค้าสัตว์ป่าลดลง ในขณะที่มีการปล่อยสัตว์ป่าคืนสู่ป่า ๓๗ ชนิด จำนวน ๒,๘๕๕ ตัว เพื่อเป็นการ เพิ่มประชากรและช่วยรักษาระบบนิเวศให้เกิดความยั่งยืน

หน่วยงานที่เกี่ยวข้องได้มีการดำเนินงาน ตามที่รัฐบาลได้ให้ความสำคัญในการเพิ่มพื้นที่ป่าไม้ เพื่อให้บรรลุเป้าหมาย ตามที่กำหนดในนโยบายป่าไม้แห่งชาติ พ.ศ. ๒๕๒๘ แผนพัฒนาเศรษฐกิจและสังคมแห่งชาติ ฉบับที่ ๑๒ (พ.ศ. ๒๕๖๐๒๕๖๔) และแผนการปฏิรูปประเทศด้านทรัพยากรธรรมชาติและสิ่งแวดล้อม ที่มีเป้าหมายเพิ่มพื้นที่ป่าไม้ อย่างน้อย ร้อยละ ๔๐ ของพื้นที่ประเทศ โดยใน พ.ศ. ๒๕๖๐ รัฐบาลมีนโยบายโครงการป่าในเมือง "สวนป่าประชารัฐ เพื่อความสุข ของคนไทย" ซึ่งดำเนินการในลักษณะของพื้นที่สาธารณะให้ประชาชนเข้ามาใช้ประโยชน์ได้ตามความเหมาะสม และมีการ จัดทำแผนแม่บทแห่งชาติว่าด้วยการพัฒนาสมุนไพรไทย ฉบับที่ ๑ พ.ศ. ๒๕๖๐-๒๕๖๔ การขับเคลื่อนแผนแม่บทการฟื้นฟู อนุรักษ์ป่าและระบบนิเวศ ๒๕ ลุ่มน้ำ กำหนดแนวเขตพื้นที่ป่าไม้ สำรวจและจัดทำระบบฐานข้อมูลพื้นที่ป่าไม้ให้เป็นระบบ เดียวกัน และพัฒนาพื้นที่แนวกันชนรอบพื้นที่ป่า รวมทั้งการกำหนดมาตรการป้องกันไฟป่า ตลอดจนการดำเนินงานของ ศูนย์ปฏิบัติการพิทักษ์ปาเพื่อเป็นเครือข่ายในการพิทักษ์ปกป้องทรัพยากรป่าไม้ นอกจากนี้ ได้มีการดำเนินการตามอนุสัญญา ว่าด้วยการค้าระหว่างประเทศซึ่งชนิดสัตว์ปาและพืชปาที่ใกล้สูญพันธุ์ (CITES) ได้แก่ การจับกุมการกระทำผิดกฎหมาย เกี่ยวกับงาช้าง และการจัดทำแผนปฏิบัติการงาช้างแห่งประมาณ พ.ศ. ๒๕๖๑ รวมทั้ง การจัดทำ แผนการจัดการช้างป่าในพื้นที่ป่ารอยต่อ ๕ จังหวัด ปึงบประมาณ พ.ศ. ๒๕๖๑ ๒๕๗๐ (รูปที่ ๒.๑๓)

สำหรับแนวทางการดำเนินงานเพื่อการบริหารจัดการทรัพยากรป่าไม้และสัตว์ป่าในระยะต่อไป มีดังนี้ ข้อเสนอแนะทั่วไป

- ๑) พัฒนาและขยายผลพื้นที่กันชนรอบเขตป่าไม้ และส่งเสริมการมีส่วนร่วมของประชาชนในรูปแบบป่าชุมชน
 หน่วยงานรับผิดชอบหลัก ได้แก่ กรมป่าไม้ กรมอุทยานแห่งชาติ สัตว์ป่า และพันธุ์พืช และกรมทรัพยากรทางทะเล และชายฝั่ง
 - ๒) เร่งฟื้นฟูพื้นที่ป่าเสื่อมโทรม ภูเขาหัวโล้น และพื้นที่ที่ยึดคืนจากการทวงคืนผืนป่า หน่วยงานรับผิดชอบหลัก ได้แก่ กรมป่าไม้ และกรมอุทยานแห่งชาติ สัตว์ป่า และพันธุ์พืช
 - ๓) แก้ไขปัญหาความขัดแย้งระหว่างคนกับสัตว์ป่าอย่างยั่งยืน ด้วยกระบวนการมีส่วนร่วมของประชาชนในพื้นที่ หน่วยงานรับผิดชอบหลัก ได้แก่ กรมป่าไม้ และกรมอุทยานแห่งชาติ สัตว์ป่า และพันธุ์พืช

ข้อเสนอแนะเชิงนโยบาย

๑) พัฒนากฎหมายเพื่อสนับสนุนการหยุดยั้งการทำลายทรัพยากรป่าไม้ การเพิ่มพื้นที่ป่า และการแก้ไขปัญหา ความขัดแย้งเกี่ยวกับการใช้ประโยชน์ที่ดินป่าไม้

หน่วยงานรับผิดชอบหลัก ได้แก่ กรมป่าไม้ และกรมอุทยานแห่งชาติ สัตว์ป่า และพันธุ์พืช

๒) เพิ่มและพัฒนาพื้นที่ป่าไม้ โดยมุ่งเน้นการเพิ่มและพัฒนาพื้นที่สวนป่าเศรษฐกิจ และการเพิ่มและพัฒนาพื้นที่ สีเขียวในเขตเมืองและชุมชน

หน่วยงานรับผิดชอบหลัก ได้แก่ กรมป่าไม้ กรมอุทยานแห่งชาติ สัตว์ป่า และพันธุ์พืช กรมทรัพยากร ทางทะเลและชายฝั่ง องค์การอุตสาหกรรมป่าไม้ และกรมส่งเสริมการปกครองท้องถิ่น



๓) เร่งรัดการดำเนินการปรับปรุงแผนที่แนวเขตที่ดินของรัฐแบบบูรณาการ มาตราส่วน ๑:๔๐๐๐ (One Map) ให้มีผลใช้บังคับเป็นกฎหมายเพื่อประโยชน์ในการบริหารจัดการที่ดินของรัฐเป็นไปอย่างมีประสิทธิภาพ และกำหนด<mark>แนวเขตที่ดิน</mark> ของรัฐให้มีความชัดเจน อันจะส่งผลต่อการป้องกันและระงับการบุกรุกหรือเข้าถือครองที่ดินของรัฐโดยมิชอบด้วยกฎหมาย

หน่วยงานรับผิดชอบหลัก ได้แก่ กรมป่าไม้ กรมอุทยานแห่งชาติ สัตว์ป่า และพันธุ์พืช กรมทรัพยากรทางทะเล และชายฝั่ง กรมพัฒนาที่ดิน กรมที่ดิน กรมธนารักษ์ สำนักงานการปฏิรูปที่ดินเพื่อเกษตรกรรม กรมพัฒนาสังคม และสวัสดิการ และสำนักงานคณะกรรมการป้องกันและปราบปรามการทุจริตในภาครัฐ

รูปที่ ๒.๑๓ แรงขับเคลื่อน แรงกดดัน สถานการณ์ ผลกระทบ และการตอบสนอง: ทรัพยากรป่าไม้และสัตว์ป่า

ปัจจัยงับเคลื่อน (Driving Force: D)

- การเติบโตทางเศรษฐกิจ
- การขยายตัวของเมือง
- การขยายพื้นที่เกษตรกรรม



ปัจจัยกดดัน (Pressure: P)

- ภัยธรรมชาติ
- การใช้ที่ดินไม่เหมาะสม
- การเปลี่ยนแปลงสภาพภูมิอากาศ
- การลักลอบล่าและค้าสัตว์ป่า
- การขยายตัวของการท่องเที่ยว



การตอบสนอง (Response: R)

- การขับเคลื่อนแผนแม่บทการฟื้นฟูอนุรักษ์ป่า และระบบนิเวศ ๒๕ ลุ่มน้ำ กำหนดแนวเขตพื้นที่ป่าไม้ รวมทั้งสำรวจและจัดทำระบบฐานข้อมูลพื้นที่ป่าไม้ให้ เป็นระบบเดียวกัน
- การบังคับใช้และปรับปรุงกฎหมาย เกี่ยวกับป่าไม้ สัตว์ป่า และงาช้าง
- การจัดทำแผนแม่บทแห่งชาติว่าด้วยการพัฒนา สมุนไพรไทย ฉบับที่ ๑ พ.ศ. ๒๕๖๐-๒๕๖๔
- การพัฒนาพื้นที่แนวกันชนรอบพื้นที่ป่า
- การดำเนินงานของศูนย์ปฏิบัติการพิทักษ์ป่าเพื่อเป็น เครือข่ายในการพิทักษ์ปกป้องทรัพยากรป่าไม้
- ปฏิบัติการทวงคืนผืนป่า
- การส่งเสริมบทบาทชุมชนและภาคเอกชนในการ มีส่วนร่วมฟื้นฟูป่าไม้ เช่น การจัดตั้งป่าชุมชน และการดำเนินโครงการป่าในเมือง "สวนป่าประชารัฐ เพื่อความสุขของคนไทย"
- การกำหนดมาตรการป้องกันไฟป่า
- การดำเนินการตามอนุสัญญาว่าด้วยการค้าระหว่าง ประเทศซึ่งชนิดสัตว์ป่าและพืชป่าที่ใกล้สูญพันธุ์ (CITES)
- จัดทำแผนการจัดการช้างป่าในพื้นที่ปารอยต่อ
 ๕ จังหวัด ปีงบประมาณ พ.ศ. ๒๕๖๑-๒๕๗๐



สถานการณ์ (State: S)

- พื้นที่ป่าไม้ค่อนข้างคงที่
- คดีบุกรุกพื้นที่ป่าและคดีการค้าสัตว์ป่า ลดลง
- การเกิดไฟป่าลดลง
- มีการจัดตั้งป่าชุมชนอย่างต่อเนื่อง
- สัตว์ป่าได้รับการปล่อยคืนสู่ป่าเพิ่มขึ้น





ผลกระทบ (Impact: I)

- ผลกระทบต่อความสมดุลของระบบนิเวศและ ความหลากหลายทางชีวภาพ
- การลดลงของแหล่งที่อยู่อาศัยตามธรรมชาติของพืช และสัตว์
- ปัญหาฝุ่นละออง ทัศนวิสัย การท่องเที่ยว สุขภาพ ของประชาชน
- พืชผลทางการเกษตรเสียหาย การบาดเจ็บ หรือเสียชีวิต และการสูญเสียทรัพย์สิน



๒.๕ ทรัพยากรน้ำ

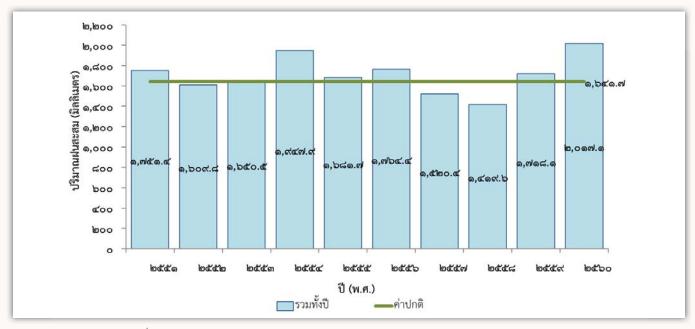
๒.๕.๑ สถานการณ์

๑) ปริมาณน้ำ

๑.๑) ปริมาณน้ำฝน

ใน พ.ศ. ๒๕๖๐ ประเทศไทยมีปริมาณฝนสะสมรายปีทั้งประเทศ ๒,๐๑๗.๑ มิลลิเมตร สูงกว่าค่าปกติหรือ ปริมาณฝนเฉลี่ยคาบ ๓๐ ปี (พ.ศ. ๒๕๒๔-๒๕๕๓) ที่มีค่าเท่ากับ ๑,๖๔๑.๗ มิลลิเมตร คิดเป็นร้อยละ ๒๗ และสูงกว่า พ.ศ. ๒๕๕๙ ที่มีปริมาณ ๑,๗๑๘.๑ มิลลิเมตร และเมื่อพิจารณาปริมาณฝนสะสมรายปี ในช่วง พ.ศ. ๒๕๕๑-๒๕๖๐ พบว่า มีแนวโน้มเพิ่มขึ้น โดยที่ปริมาณฝนสะสม พ.ศ. ๒๕๖๐ เป็นปริมาณฝนสะสมรายปีที่สูงที่สุดในรอบ ๑๐ ปี (รูปที่ ๒.๑๔) (กรมอุตุนิยมวิทยา, ๒๕๖๑)

รูปที่ ๒.๑๔ ปริมาณฝนสะสมรายปี พ.ศ. ๒๕๕๑-๒๕๖๐



หมายเหตุ: ค่าปกติ คือ ค่าเฉลี่ยคาบ ๓๐ ปี (พ.ศ. ๒๕๒๔-๒๕๕๓)

ที่มา: กรมอุตุนิยมวิทยา (๒๕๖๑)

๑.๒) ปริมาณน้ำท่าและปริมาณน้ำกักเก็บ

ปริมาณน้ำท่าในประเทศไทยทั้ง ๒๕ ลุ่มน้ำ ใน พ.ศ. ๒๕๖๐/๖๑ มีปริมาณเฉลี่ยทั้งปี รวม ๒๑๓,๔๒๓ ล้านลูกบาศก์เมตร โดยอยู่ในเกณฑ์น้อยและมีแนวโน้มทรงตัว-ลดลง จากการเปรียบเทียบภาพรวมทั้งประเทศ พบว่า ลดลง จาก พ.ศ. ๒๕๕๙/๖๐ ที่มีปริมาณเฉลี่ยทั้งปีรวม ๒๑๓,๔๔๗ ล้านลูกบาศก์เมตร เนื่องจากอิทธิพลจากมรสุมตะวันตกเฉียงใต้ และหย่อมความกดอากาศต่ำ ทำให้มีปริมาณน้ำท่าในช่วงฤดูฝน ๑๘๓,๐๐๒ ล้านลูกบาศก์เมตร และปริมาณน้ำท่าในช่วง ฤดูแล้ง ๓๐,๔๒๒ ล้านลูกบาศก์เมตร โดยภาคใต้มีปริมาณน้ำท่ามากที่สุด ๖๔,๔๙๒ ล้านลูกบาศก์เมตร รองลงมา คือ ภาคตะวันออกเฉียงเหนือ ภาคเหนือ และภาคตะวันออก ตามลำดับ (ตารางที่ ๒.๑๕) (กรมชลประทาน, ๒๕๕๙ และ ๒๕๖๐ก)

ตารางที่ ๒.๑๕ ปริมาณน้ำท่าในประเทศไทยจำแนกตามภูมิภาค พ.ศ. ๒๕๕๙/๖๐-๒๕๖๐/๖๑

หน่วย: ล้านลูก<mark>บา</mark>ศก์เมตร

	9	N.ศ.	o .	٩	N.ศ. ๒๕๖๐/๖๔	ଚ
ภาค	ช่วงฤดูฝน	ช่วงฤดูแล้ง	รวมทั้งปี	ช่วงฤดูฝน	ช่วงฤดูแล้ง	รวมทั้งปี
เหนือ	୩୦,๙๔๕	๗,๖๓๐	೫ ಡ, ೬ ೫೬	୩୦,ଟ୍ଟେଲ	๗,๖๒๔	ශ ය්,ඵිතම
ตะวันออกเฉียงเหนือ	ଝଝ୍,୭୩୯	ත,ම්කශ්	තම, දීමත්	ଝଝ୍,୭๗๗	ළුමේ,ල්	තමාදීමෙහ
กลาง	මබ,මයම	සාප්ත්	୭๔,๙๗๘	ම෧,මයේ	ස්විය්,ස	୯୯%%୭୭
ตะวันออก	୭୭,୭୩୯	ಶಂರ, ಶ	ලක,යය් ව	୭୭୯ କଥା	ଜଠଟ,ଡ	២๓,๘๘๒
ใต้	ලේම්,මාම	െ ,ഉണര	ଚଝ,ଝଝାଡ	ଝଝ୍,୭୭୭	ඉට,ම්වල්	៦៤,៤๘៦
รวมทั้งประเทศ	ଉ ଟ୍ଟେ,୦୯୯	ണഠ,๔๐๓	ම ගෙ, රුදුග්	෧ ඦ ௗ,෮෮෦ඁඁ	ണഠ,ഭ്വി	ഇ ளை, உ ற்ற

ที่มา: กรมชลประทาน (๒๕๕๙ และ ๒๕๖๐ก)

ในส่วนของปริมาณน้ำในอ่างเก็บน้ำขนาดกลาง และขนาดใหญ่ (ณ วันที่ ๑ พฤษภาคม ๒๕๖๑) พบว่า ปริมาตรน้ำในอ่างเก็บน้ำขนาดกลาง และขนาดใหญ่ เท่ากับ ๓,๐๓๕ และ ๔๓,๖๗๑ ล้านลูกบาศก์เมตร ตามลำดับ และมี ปริมาตรน้ำใช้การในอ่างเก็บน้ำขนาดกลาง และขนาดใหญ่ เท่ากับ ๒,๖๖๒ และ ๒๐,๒๒๘ ล้านลูกบาศก์เมตร ตามลำดับ ซึ่งมีปริมาตรน้ำและปริมาตรน้ำใช้การในอ่างเก็บน้ำทั้งสองขนาด มากกว่าใน พ.ศ. ๒๕๖๐ (ตารางที่ ๒.๑๖ และ ๒.๑๗) เมื่อพิจารณารายภูมิภาค พบว่า ใน พ.ศ. ๒๕๖๑ ปริมาตรน้ำในอ่างเก็บน้ำทั้งขนาดกลาง และขนาดใหญ่ เท่ากับ ๔๖,๗๐๖ ล้านลูกบาศก์เมตร เพิ่มขึ้นร้อยละ ๑๔.๔๖ จาก พ.ศ. ๒๕๖๐ เท่ากับ ๔๐,๘๐๔ ล้านลูกบาศก์เมตร โดยภาคเหนือมีปริมาตรน้ำ เพิ่มขึ้นมากที่สุด เท่ากับ ๒,๖๙๑ ล้านลูกบาศก์เมตร รองลงมา คือ ภาคตะวันตก ภาคตะวันออกเฉียงเหนือ ภาคตะวันออก และภาคกลาง เท่ากับ ๒,๖๙๑ ล้านลูกบาศก์เมตร ทั้งนี้ เมื่อพิจารณาในช่วง พ.ศ. ๒๕๕๒-๒๕๖๑ ปริมาตรน้ำและปริมาตร น้ำใช้การในอ่างเก็บน้ำทั้งสองขนาดมีแนวโน้มเพิ่มขึ้น ในขณะที่ อ่างเก็บน้ำขนาดใหญ่ที่มีปริมาตรน้ำน้อยในขั้นวิกฤติ คือ น้อยกว่าร้อยละ ๓๐ ของระดับน้ำเก็บกักของอ่างเก็บน้ำ มีจำนวน ๘ แห่ง ได้แก่ เขื่อนสิริกิติ์ เขื่อนแม่กวงอุดมธารา อ่างเก็บน้ำแม่มอก เขื่อนอุบลรัตน์ เขื่อนสิรินธร เขื่อนศรีนครินทร์ เขื่อนวชิราลงกรณ์ และอ่างเก็บน้ำนฤบดินทรจินดา (ตารางที่ ๒.๑๗) (กรมชลประทาน, ๒๕๖๑)



ตารางที่ ๒.๑๖ ปริมาณน้ำกักเก็บในอ่างเก็บน้ำขนาดกลาง พ.ศ. ๒๕๕๒-๒๕๖๑

หน่วย : ล้านลูกบาศก์เมตร

ปี (พ.ศ.)	මදේද්ම	ක ඳඳய	೯೯೯೯	ଜଙ୍କୁଙ୍କ	<u></u> කඳඳව	ක ඳඳුඔ	ಶಾಜ್ಞಜ್ಞ	<u> </u>	<u></u> කඳුවර	මරේඛ්ඔ
ความจุที่ รนก.	୩,๘୦๔	୩,๘୦๔	ണ,๘๐๓	ണ,៧ಡ೬	๔,೦ ಡಡ	๔,୦୩ ୭	๔,๑๓๐	๔,๑๔๑	ഭ്,๑๓๐	ଝଁ,୭୩୩
เหนือ	මෙල්	මෙල්	මෙල්	මෙල්	ଖ୭ଟ	ଜାବଠ	ଜାବଠ	ଜାବଠ	๑,೦೦๑	๑,೦೦๑
ตะวันออกเฉียงเหนือ	ବ,ଜାବଚ	ඉ,ඝ්ඉර්	ବ,୩ବଚ	, ಶಿನಡ	๑,ಡೂದ	๑,ಡಅ೦	๑,ಡಅ೦	,ಡಶಿ೬	ೂ,ನನನ	७,००๕
ตะวันออก	ಶಿ೯೯	ಶಿ೬೬	ಶಿ೯೯	ಶಿ೯೯	ଚଝ୍ଜା	තමය	<u> </u> ಶಡಣ	ଖ୦๑	ලේක	අප්ම
กลาง	ര๘๓	ര๘๓	ര്ഷ	ര๘๓	ଉଟ୍ଟ	ଉଟ୍ଟ	ଉଟ୍ଟ	ଉଟ୍ଟ	කරය	ක්වශ්
ตะวันตก	രണമ	രണമ	രണ്യ	രണമ	രണമ	രണമ	രണമ	രണമ	രണ്യ	രണഉ
ใต้	ଝଠଣ	ଝଠଣ	୯୦ ୩	ଝଠଣ	೬ ೪೪	೬ ೪೪	೬ ೪೪	ଝ୍ଜାଠ	ಶಿಶಿಡ	ಶಿಶಿಡ
ปริมาตรน้ำ	ಠ,ಠಡ๔	ඉ, තස්භ	ම,ඉளள	ಠ,ಠದಂ	୭,୩୯୯	ම,ටටක	୭,ଝଝଣ	୭,ଝ୍ଜେଟ୍	୭,୩୩๘	ണ,ഠണഭ്
เหนือ	ಠಜಠ	<u></u>	ଗଡମ	ണ๘๑	ണണ്ട	සදීව	ഩ๔ഩ	ଜଠଣ	ගර්ග	සමය
ตะวันออกเฉียงเหนือ	෧,෮ඁ෮෮	ଶାଝ୍ଡ	ಡ ಶ ಶ	ൃയല	ଚଝ୍ଲ	ಡೆದಂ	ය් ව ඉ	ಶಿಜಿಡ	ଝଣାଣ	୭,୦୩๕
ตะวันออก	<u></u> ೯೦೪	ഩ๔ഁ๑	ണ๘๑	ണ๘๑	ഩ๕ഁ൭	ഩ๔๔	ල්ලම	ර්සම	ണ്ടിണ	pom
กลาง	ಜಿಹ	డం	ଟାଜ	ଟାଟା			๔๑		ଆବ	ଉଝାଣ
ตะวันตก	ಶಡ	ಜಿಜ	୦୩	୦୩	ළුම	ಡ ಶ	<u></u> ಶಡ	තර	ಆಥ	999
ใต้	୩୩୦	ଜୁଣା	සදව	೬ ೦೦	๓๓๐	ണ്ട്ര	୩୭	ಉಂದ	୯୦ ୩	୯ ୭୩
ปริมาตรน้ำใช้การ	๑,ಡ೦೦	ඉ,ඝශ්	๑,៦ಡ೦	ඉ, ප්ර	೧,೯೭೬	୭,୩୯୩	ඉ,තිස්ත	බේම,ම	୭,୦୩๕	ම,ප්ටම
เหนือ	ල්මම	ଉଟ୍ଟେଡ	ලේම	මෙල්ම	ಠಿಣಿಡ	ಶಿಇತ	ಠದಠ	ඉඳුව	ಶಿಜ್ಞ	ഭ്നഭ്
ตะวันออกเฉียงเหนือ	ලම්ත	ಶಿಹೆಡ	ଟାଗଟା	๗๒๓	ഭ്ഠത	ମାଝିମା	අම්ත	්වස්	ಡಡೂ	ಇಥಜ
ตะวันออก	ഩ๕๔	ಠಿಜನ	ബ്ലെ	ബഉപ്പ	๓๑๓	ഩഠ๕	ଜାଉଣ	ଭଝାଣ	๓๓๐	ంపిపీ
กลาง		ഩ๕	ৰ্ছ	ണ๘	୩୭	ണ്ട	୩୭	ണ്ട	ව ඉ	ଡଣାଣ
ตะวันตก	po		ಜ ಡ	๙๘	๔๓	ଶାଶ	ಜಿಜ	಄೦	ಡಣ	909
ใต้	<u></u> ಅಳ್ಳ	୭୭୩	୭୦୯	୭୭୩	සම්ව	ബഉട്ട	ലഉഠ	මක්ම	೯ ೨೦	୩୭୧

หมายเหตุ: ข้อมูล ณ วันที่ ๑ พฤษภาคม ของทุกปี และ รนก. คือ ระดับน้ำกักเก็บของอ่างเก็บน้ำ ที่มา: กรมชลประทาน (๒๕๖๐ก และ ๒๕๖๑)



ตารางที่ ๒.๑๗ ปริมาณน้ำกักเก็บในอ่างเก็บน้ำขนาดใหญ่ พ.ศ. ๒๕๕๒-๒๕๖๑

หน่วย: ล้านลูกบาศก์เมตร

ปี (พ.ศ.)	ම්දීද්ම්	<u></u> ම්ලීදී	<u></u> මඳීඳීඳ	pg දේදේදේ	ල්ඛ්වම	කඳඳ ආ	ಶಾಜ್ಞೆಜ್ಞ	කඳූඳුදැ	೦೮ಌ೩	ලේනිඔ්
ความจุที่ รนก.	೯೦,ಡರಡ	೯೦,ಡರಿಡ	ಉಂ,ಡ៦ಡ	ಉಂ,ಡ៦ಡ	೯೦,ಡರಡ	೫೦,ಡ ៦ಡ	๗୦,๓๗୦	๗୦,๓๗୦	୩୦,๘๖๗	୩୦,๘๖๗
เหนือ	<u>ಅ</u> ಹ,ಡಅ&	ಠ್,ಡಠಿ೬ೆ	ಠ್,ಡಠ್	ಠ್ಹ,ಡಠ್ಹ	<u>ಅ</u> ಹ,ಡಅ&	ಠ್ಮ,ಡಠ್ಮ	୭୯,୩୦୯	୭୯,୩୦୯	ಠ್ಮ,ಡಠಿ೬ೆ	ಠ್ಹ,ಡಠ್ಹ
ตะวันออกเฉียงเหนือ	ಡ,୩៦ಡ	ಡ,୩៦ಡ	ಡ,୩៦ಡ	ಡ,୩៦ಡ	ಡ,೯೪	ಡ,୩៦ಡ	๘,๓๒๓	๘,๓๒๓	ಡ,୩៦ಡ	ಡ,୩៦ಡ
ตะวันออก	ඉ,໕෧໕	୭,ଝଉଝ	ඉ,໕෧໕	ඉ,๕෧๕	୭,୯୭୯	୭,୯୭୯	ଭ,ଭଟାଣ	ଭ,ଭଟାଣ	୭,୯୭୯	୭,୯୭୯
กลาง	odm,0	ල, කර්ට	ඉ,୩៦୦	ලේඹ,ම	odm,0	ල, කර්ට	ඉ,୩៦୦	ඉ,ඹ්ට	ඉ,ඹ්ට	ලේඹ,ම
ตะวันตก	ಶಿಂಕ,ಕಂહೆ	ಶಿರ,ರಂ๕	bb,bo&	bb,bo&	ಶಿಂಕ,ಕಂહೆ	bb,bo&	bb,bo&	bb,bo&	bb,bo&	bb,bo¢
ใต้	ಡ,೦೩೬	ಡ,೦೩೬	ಡ,೦೧೯	ಡ,೦೩೬	ಡ,೦೩೬	ಡ,೦೩೬	ಡ,೦೩೬	ಡ,೦೩೬	ಡ,೦೩೬	ಡ,೦೮೯
ปริมาตรน้ำ	๓๙,๕๘๘	୩๕,๑๒๕	๓๗,๑๐๐	୩୯,୩୯୯	කම්,ල්ක	೯೯೩ ಕ್ಷಾಣಿಕ್ಟ	ක ් , අ්ටිම	୩୭,୯୭୭	೯೯ ಕ್ರಾಂಡ್ರಿಕ್	๔๓,๖๗๑
เหนือ	୭୦,๗୩୭	ಡ,៧ಡ៣	๑๑,೬೬೮	୦୭,๔୩๔	ಜ,៦೬೬	ඉට,ටස්ම	೧೦,೯೮೦	ಡ,೯೦೯	୭୭,୭୩୦	೯೫,೬೬೮
ตะวันออกเฉียงเหนือ	ണ,ണഭ്ത	ත්රුල්	ണ,ണଟ(ଝ	๓,๕๔๓	ම,පමයේ	ണ,๒୦๔	ຓ ,୦២២	୭,୩୯୯	ണ,ണ'තය	 ,000
ตะวันออก	තම ශ	<u>೯</u> ೮೦	ಡ೦೦	මමල	ಶಿಠಡ	ඳීල්ම	<u> </u>	๔๑๓	ಡ ಡಡ	ම්ල්ශ
กลาง	ඉස්ඉ	୭୯୭	୭୭ଖ	ල්ශක	ಅ	๔๑๓	୩๘๔	୩೯୯୯	๔๔๓	ଝ୍ଡଳ
ตะวันตก	ೂ ಡ,ಡ 	୭୩,๔୩୯	<u></u> ಅ೯,ಇ೭	୭୯,ଝୁଝ୍ନ	ඉස්,ඉස්ව	തി,ർ്മണ	ବଚ,ଝ୍ଜାଠ	೧೮ಏ,೨೦	୭୭,ଝ୩୦	ಂಜ,ಅಷರ
ใต้	೬,ನ೬೦	๕,ണണ	๕, ୭୩୩	ଝ,୭୩๘	๔,୩๔๒	೬, ៦๔๙	ଝ,୩๖୩	ଝ୍,ଭଝ୍ଭ	ଚ,୦୯୩	ଝ,ଝଝର
ปริมาตรน้ำใช้การ	ೂರಾ,೦๙๘	@ @ ,5mm	om,boo	වේ,මඳීම	പ്രത്യം	ଉ ଣ୍ଟ,୩๙୦	ඉௗ,෮๖๙	ಡ,ಡೂದ	୭๔,ଝ୩๔	තමේ,ටම
เหนือ	⊄,000	७,೦೬೬	๔,๘๒๘	ଝ,୩୦ଝ	ල්ම්ත,ම	ຄາ,ຄາວຄາ	ස,බ්ර්ම	୭,ଝ୩ଝ	៤,៤ ೦೦	ଚ,๘ଖର
ตะวันออกเฉียงเหนือ	୭,୩୭୦	ඉ,୦๕๙	୭,୩୯୯	ඉ,ෆ්ටම	ଝଣାଣ	ඉ,๕๖๓	ര,ണ๘๑	๗๐๔	ର,ଶାଚଣ	ତ,ଲଖର
ตะวันออก	ද ශාව	೯೦೪	ଜାନଠ	ී ල්ග	ී කෙන්	೯ ೨೦	୩୯୩	ണെ	ണണ	මඅඅ
กลาง	ଉ ଝ୍ଲ	මුදුර	තරල	කමදේ	୩೯୯୯	ම්ප්ස	๓๓๓	୭୯୩	ലേത്ര	๔๗๐
ตะวันตก	ଝ,ଝଳାଚ	८,७०७	්ව,ට්මේ	๔,୩୭๕	๔,๙๑๙	で ,別05	ள,๑๙๓	២,๕๘๓	ണ, වස් ബ	៦,೦೦๙
ใต้	๔,๑๓๖	m, ៦ ७୦	ണ,ଝାଡଙ୍	ണ,໔៦໔	๓,೦២ಡ	ണ,๙๓๖	૯,૦ ૯૯	ണ,๔២๘	๔,๓๘๔	୩,ಡ೯៦

หมายเหตุ: ข้อมูล ณ วันที่ ๑ พฤษภาคม ของทุกปี และ รนก. คือ ระดับน้ำกักเก็บของอ่างเก็บน้ำ

ที่มา: กรมชลประทาน (๒๕๖๐ก และ ๒๕๖๑)

๑.๓) ปริมาณน้ำใต้ดิน

แหล่งน้ำบาดาล" ในประเทศไทยมีทั้งหมด ๒๗ แอ่ง กรมทรัพยากรน้ำบาดาลมีสถานีสังเกตการณ์ น้ำบาดาลจำนวน ๙๐๑ สถานี ๑,๕๘๗ บ่อ เมื่อพิจารณาศักยภาพน้ำบาดาลในประเทศไทย ใน พ.ศ. ๒๕๖๐ (ข้อมูล ณ เดือน เมษายน) มีปริมาณน้ำบาดาลที่กักเก็บรวมทั้งประเทศ ๑,๑๓๗,๗๑๔ ล้านลูกบาศก์เมตร ซึ่งเป็นปริมาณน้ำบาดาลที่สามารถ นำมาใช้ได้ เท่ากับ ๔๕,๓๘๕ ล้านลูกบาศก์เมตร/ปี หรือร้อยละ ๓.๙๙ ของน้ำบาดาลที่กักเก็บทั้งหมด ในขณะที่มีปริมาณ การใช้น้ำบาดาลในแต่ละปี เท่ากับ ๑๔,๗๔๑ ล้านลูกบาศก์เมตร โดยเป็นการใช้น้ำบาดาลเพื่อเกษตรกรรมมากที่สุด เท่ากับ ๑๒,๗๔๑ ล้านลูกบาศก์เมตร หรือร้อยละ ๘๖.๔๓ รองลงมา คือ การใช้เพื่ออุปโภคบริโภค และอุตสาหกรรม ตามลำดับ โดยคงเหลือปริมาณน้ำบาดาล รวม ๓๐,๖๔๕ ล้านลูกบาศก์เมตร หรือร้อยละ ๖๗.๕๒ (กรมทรัพยากรน้ำบาดาล, ๒๕๖๑)

[&]quot; น้ำใต้ดินที่เกิดอยู่ในชั้นดิน กรวด ทราย หรือหิน ซึ่งอยู่ลึกจากผิวดินไม่น้อยกว่า ๑๕ เมตร (มาตรา ๓ พระราชบัญญัติน้ำบาดาล พ.ศ. ๒๕๒๐) หรือเรียกว่า น้ำบาดาล



๒) ความต้องการใช้น้ำ

ประเทศไทยมีความต้องการใช้น้ำทั้งประเทศประมาณปีละ ๑๕๑,๐๐๐ ล้านลูกบาศก์เมตร (ตารางที่ ๒.๑๘) โดยเฉพาะอย่างยิ่งภาคการเกษตรที่มีสัดส่วนความต้องการใช้น้ำร้อยละ ๗๕ ของความต้องการใช้น้ำทั้งหมด ในขณะที่ ประเทศไทยมีพื้นที่การเกษตร ๓๐ ล้านไร่ ที่อยู่ในเขตชลประทาน หรือคิดเป็นร้อยละ ๑๘ ของพื้นที่การเกษตรทั้งหมด ๑๕๕ ล้านไร่ อย่างไรก็ตาม ปริมาณการใช้น้ำดังกล่าวข้างต้นเป็นปริมาณน้ำที่ใช้โดยตรงเท่านั้น หากพิจารณาการใช้น้ำตลอด ห่วงโซ่การผลิตสินค้าเกษตร พบว่า ประเทศไทยมีร่องรอยการใช้น้ำต่อหัว (Water Footprint) เท่ากับ ๒,๒๒๓ ลูกบาศก์เมตร ต่อคนต่อปี สูงเป็นอันดับ ๕ ของโลก ในขณะที่ค่าเฉลี่ยร่องรอยการใช้น้ำทั่วโลก เท่ากับ ๑,๒๔๐ ลูกบาศก์เมตรต่อคนต่อปี นอกจากนี้ สภาอุตสาหกรรมแห่งประเทศไทยได้มีการประเมินไว้ว่าในอนาคตอีก ๒๐ ปีข้างหน้า ประเทศไทยจะมี ความต้องการใช้น้ำเพิ่มขึ้น (ประกาศสำนักนายกรัฐมนตรี, ๒๕๖๑)

ตารางที่ ๒.๑๘ ปริมาณความต้องการใช้น้ำต่อปี พ.ศ. ๒๕๕๗ และคาดการณ์ความต้องการใช้น้ำ พ.ศ. ๒๕๖๐ ๒๕๖๕ และ ๒๕๗๐

หน่วย: ล้านลูกบาศก์เมตร

การใช้น้ำ	ความต้องการใช้น้ำ	คาดการณ์ความต้องการใช้น้ำ					
	พ.ศ. ๒๕๕๗	W.Ħ. ๒๕๖o	พ.ศ. ๒๕๖๕	พ.ศ. ๒๕๗๐			
อุปโภคบริโภค	៦,๔๘๙.๑๗	๖,୩๕๗.๔๔	๗,୩୯๘.୦୦	ಡ,೨೦.೦೦			
เกษตร	@@M,&'DO.00	oom, d'50.00	ඉඹ, ස් වර. 00	oo.೧೦ ಜಾ			
อุตสาหกรรม	๔, ७०५.๔๑	๔, ๘๐๗.๘๑	5,0೬७.๑๙	ଖ,ଝିଡ଼ଝ.๘๒			
รักษาระบบนิเวศ	୭୩,୦ଝଝ.୦୦	୭ଖ,୦ଝଝ.୦୦	୭୩,୦୯୯.୦୦	୭୩,୦୯୯.୦୦			
รวม	ଵ ଝର,୩๔๙.ଝ๘	නිම්.තියේ,ඔ්නිම	ecc,ccc.mo	രമോ,പ്പപ്രപ്രപ്ര			

ที่มา: คณะกรรมการกำหนดนโยบายและการบริหารจัดการทรัพยากรน้ำ (๒๕๕๘)

อย่างไรก็ตาม กรมชลประทานวางแผนจัดสรรน้ำในช่วงฤดูแล้ง พ.ศ. ๒๕๖๐/๖๑ (วันที่ ๑ พฤศจิกายน ๒๕๖๐-๓๐ เมษายน ๒๕๖๑) เพื่อสนับสนุนการใช้น้ำในเขตชลประทานทั่วประเทศ ซึ่งมีปริมาณน้ำใช้การได้รวมกันทั้งสิ้น ๒๕,๐๖๖.๗๘ ล้านลูกบาศก์เมตร โดยเป็นการใช้น้ำเพื่อการเกษตรมากที่สุด ๑๕,๙๕๑.๘๘ ล้านลูกบาศก์เมตร คิดเป็นร้อยละ ๖๓.๖๔ ส่วนการใช้น้ำเพื่อการอุปโภคบริโภค ๒,๑๖๗.๐๓ ล้านลูกบาศก์เมตร คิดเป็นร้อยละ ๘.๖๕ การใช้ในภาค อุตสาหกรรม ๒๒๖.๕๕ ล้านลูกบาศก์เมตร คิดเป็นร้อยละ ๐.๙๐ และเพื่อการรักษาระบบนิเวศและอื่นๆ ๖,๗๒๑.๓๓ ล้านลูกบาศก์เมตร คิดเป็นร้อยละ ๒๖.๘๑ (ตารางที่ ๒.๑๙) (กรมชลประทาน, ๒๕๖๑)

ตารางที่ ๒.๑๙ การจัดสรรน้ำในช่วงฤดูฝน พ.ศ. ๒๕๖๐ และช่วงฤดูแล้ง พ.ศ. ๒๕๖๐/๖๑

0 tr %	ช่วงฤดูฝน พ.ศ. ๒	డ ్ రాం	ช่วงฤดูแล้ง พ.ศ. ๒๕๖๐/๖๑		
การใช้น้ำ	ปริมาณน้ำ (ล้านลูกบาศก์เมตร)	ร้อยละ	ปริมาณน้ำ (ล้านลูกบาศก์เมตร)	ร้อยละ	
เพื่อการเกษตร	ම්බ,ම්සාභ්.ම්ය	ଜାଇ.ଜାଭ	<u></u>	තය.කර	
เพื่อการอุปโภคบริโภค	ඉ, දීඉස්. දේව	ළු.ල්ට	mo.mde,e	ಡ.ಶಿ೬ೆ	
เพื่อใช้ในภาคอุตสาหกรรม	ണഠ๘.ഠണ	0.00	୬୬.୯ଡାଡ	೦.೧೦	
เพื่อการรักษาระบบนิเวศและอื่นๆ	๔,୩๖๖.୦๔	୭๗.୭୩	ප,, ළුම ම. ස	ම්ව.ය්ම	
รวม	ම ඟ්,ය ග ට.යෙ	٥٥٥،٥٥	២ ๕,೦៦៦.៧๘	٥٥٥.00	

ที่มา: กรมชลประทาน (๒๕๖๑)

เมื่อเปรียบเทียบปริมาณน้ำต้นทุนและการจัดสรรน้ำช่วงฤดูแล้ง ตั้งแต่ พ.ศ. ๒๕๕๑/๕๒ ถึง พ.ศ. ๒๕๕๘/๕๘ พบว่า ในแต่ละปีมีการวางแผนการใช้น้ำน้อยกว่าปริมาณน้ำใช้การได้ ประมาณร้อยละ ๕๕-๗๕ ของปริมาณน้ำใช้การได้ และส่วนใหญ่มีการใช้น้ำเกินกว่าแผนการใช้น้ำ โดยมีการใช้น้ำเกินประมาณ ร้อยละ ๑.๐๐-๘.๕๐ ของปริมาณน้ำตามที่ วางแผนการใช้น้ำ โดยในฤดูแล้ง พ.ศ. ๒๕๕๘/๕๘ มีปริมาณน้ำใช้การได้ ๒๐,๐๓๕ ล้านลูกบาศก์เมตร เป็นปริมาณที่น้อยที่สุด ในช่วงฤดูแล้ง พ.ศ. ๒๕๕๘/๕๘ โดยมีการวางแผนการใช้น้ำ ๑๑,๔๒๐ ล้านลูกบาศก์เมตร และมีผลการ ใช้น้ำจริง ๑๑,๕๒๖ ล้านลูกบาศก์เมตร มากกว่าแผนการใช้น้ำร้อยละ ๐.๘๓ (ตารางที่ ๒.๒๐) (สถาบันสารสนเทศทรัพยากร น้ำและการเกษตร (องค์การมหาชน), ๒๕๕๘)

ตารางที่ ๒.๒๐ ปริมาณน้ำต้นทุนการจัดสรรน้ำ และผลการใช้น้ำในช่วงฤดูแล้งทั้งประเทศ พ.ศ. ๒๕๕๑/๕๒-๒๕๕๘/๕๙ หน่วย: ล้านลูกบาศก์เมตร

ฤดูแล้ง	ปริมาณ น้ำทั้งหมด	ปริมาณน้ำ ใช้การได้	อ่างเก็บน้ำ ขนาดใหญ่	อ่างเก็บน้ำ ขนาดกลาง	แผนการ ใช้น้ำ	ผลการใช้น้ำ	
พ.ศ. ๒๕๕๑/๕๒	๕ ๙,๖๔๑	അ,ർന	ଳାଭ,ଟ୍ଟ୍ରେ	ണ,២ଭ୍ରମ	୭୭,๖๘๗	මඦ,ඉවට	เกินแผน
พ.ศ. ๒๕๕๒/๕๓	ී ය, ී කම	m๕,0මම	୩୭,୯୭୩	୩,୭୦๕	୭୦,୩୭୦	୭୭,๔ଖର	เกินแผน
พ.ศ. ๒๕๕๓/๕๔	දීඳී,5๙෧	୩୭,ୟଝ୍ଡ	୭๘,๖๔๗	ണ,७୦๔	७೦,೯೯೯	ok,kac	ต่ำกว่าแผน
W.A. ಅ೬೬೬/೬೬	<u> </u>	๔๕,๓๒๘	୯୭,୯୩୦	ണ,ണ๕๘	୩୭,୯୦୦	මුල්ම, ඔඔ	เกินแผน
พ.ศ. ๒๕๕๕/๕๖	ಕ್ಷತ್ರಿಕ್ಕಿ	୩෧,๔๖๙	ಅದ,ಶ೯೫	ಠ,ಡಠಂ	මണ,๕๗୦	මඉ,	ต่ำกว่าแผน
พ.ศ. ๒๕๕๖/๕๗	๕๖,๘๗๒	ளள,ob๙	୭୯,ଝ୍ଜାଝ	ണ, ๔๙๔	ರಂ,೬ರಶ	୭୭,୩୦୯	เกินแผน
พ.ศ. ๒๕๕๗/๕๘	๔๘,๓๙๒	මඦ,๕๒๖	ම්ම, පිඳීම්	୭,๘୩๔	୭୩,୩୮୯	രേ, ഉരു	เกินแผน
W.M. ಠೀ೬ೆಡ/೬ೆಡ	๔๓,๘๓๘	b0,0m&	ଉପ,ଜଠ	७,๔๓๓	ඉඉ,ුද්මර	ලේඛ්ව,මම	เกินแผน

ที่มา: สถาบันสารสนเทศทรัพยากรน้ำและการเกษตร (องค์การมหาชน) (๒๕๕๙)

๒.๕.๒ ผลกระทบ

จากสถานการณ์ปริมาณน้ำฝนสะสมรายปีทั้งประเทศมีปริมาณมาก ทำให้เกิดน้ำท่วม ซึ่งพบว่าข้อมูลแผนที่น้ำท่วม ที่สังเคราะห์จากภาพถ่ายดาวเทียม ใน พ.ศ. ๒๕๖๐ มีพื้นที่ถูกน้ำท่วมทั้งหมด ๖๓ จังหวัด แบ่งเป็นภาคเหนือ มีพื้นที่ถูกน้ำท่วมประมาณ ๔.๔ ล้านไร่ รวม ๑๔ จังหวัด ภาคตะวันออกเฉียงเหนือ มีพื้นที่ถูกน้ำท่วมประมาณ ๕.๔ ล้านไร่ รวม ๑๐ จังหวัด ภาคตะวันออก มีพื้นที่ถูกน้ำท่วมประมาณ ๒๓,๐๑๙ ไร่ รวม ๓ จังหวัด และภาคใต้ มีพื้นที่ถูกน้ำท่วมประมาณ ๑.๔ ล้านไร่ รวม ๑๐ จังหวัด โดยจังหวัด นครสวรรค์มีพื้นที่ถูกน้ำท่วมมากที่สุด ประมาณ ๑.๖ ล้านไร่ รองลงมา คือ จังหวัดพิจิตร ที่มีพื้นที่ถูกน้ำท่วมประมาณ ๑.๐ ล้านไร่ (สถาบันสารสนเทศทรัพยากรน้ำและการเกษตร (องค์การมหาชน), ๒๕๖๐)

เมื่อพิจารณาความเสียหายจากสถานการณ์อุทกภัยในรอบ ๑๐ ปี (พ.ศ. ๒๕๕๑-๒๕๖๐) พบว่า จำนวนจังหวัด ที่ได้รับความเสียหายจากอุทกภัยมีแนวโน้มเพิ่มขึ้น ในขณะที่ จำนวนผู้ที่ประสบอุทกภัยและมูลค่าความเสียหายมีแนวโน้ม ลดลง อย่างไรก็ตาม พ.ศ. ๒๕๖๐ มีความรุนแรงมากกว่า พ.ศ. ๒๕๕๙ โดยมีจังหวัดที่ได้รับความเสียหาย ๖๘ จังหวัด มีราษฎร ประสบภัย ๓,๖๗๘,๔๗๔ คน คิดเป็นมูลค่าความเสียหาย ๑,๐๕๐,๒๘๑,๙๙๗ บาท (ตารางที่ ๒.๒๑) (กรมป้องกันและบรรเทา สาธารณภัย, ๒๕๕๔ ๒๕๖๐ก และ ๒๕๖๐ข)

<mark>ตารางที่ ๒</mark>.๒๑ สรุปความเสียหายจากอุทกภัย พ.ศ. ๒๕๕๑-๒๕๖๐

ปี	จำนวน		ความเสียหาย	
(พ.ศ.)	(จังหวัด)	ราษฎรประสบภัย (คน)	ราษฎรประสบภัย (ครัวเรือน)	มูลค่า (บาท)
୭୯୯୭	5 දී	ମ,ଝ୍ଡର,ଭଚ୍ଚମ	୭,୦୩୭,ଝଝ୩	al,500,4kp,40p
ම්ලීල්ම		ಡ,ಡಡೂ,ಉ೬ೆಡ	ಅ,୩೦ಡ,೪೪	ද්ශක්ෂය,ම්කම්ද්
୭୯୯୩	୩๔	೧೯ ,೯೯೪	ണ,๙๑๗,๓๓๓	๑๖,๓๓๘,๗๗๒,๓๔๑
ಅ೬೬೬	ଶାଝ	ଉଚ୍ଚାଥିଏ,ଟଡ	ଝ,୭୯୩,୭୭୯	මണ,ය෨ඦ,ම෧ඦ,෨๕๖
಄೬೬೬	๔๗	ම,ണ๕ണ,ଠම୍ଡମ	ഴിണണ, ២๘๑	୩୭୭,୦୦୦,ଌଝଝ
ಅ೬೬೨	ମାଝ	๕,๙๒๓,๓๘๐	ବ,ଝଠମ,ଝମାଡ	୭,୯୯୭,୭୭୩,୭୯୯
୭୯୯୬	೬ ದ	୭,๘୭୦,୩๔๘	ප්වාස්	ബൗണ,๕๗๘,๘๐๔
७๕๕๘		ಡಡ ೆ , ಇ ಂ ೬	ocm,00e	ବ୍ରଚ୍ଚ,୦୨m,ଝ୍ଜା <mark></mark> ୟ
ಶಿತಿತಿಡ	ඉල	୭,୭୭୯,୯୯୩	ළුම ඹ,ඉළුව	୭୩୭,୭୭୩,୯୯୩
೦೮೫೫	<u></u> ಶಡ	๓,๖๗๘,๔๗๔	ବ,ளளள,ମାଟ	ೂ,೦೬೦, ២ಡೂ, ಇನಗ

ที่มา: พ.ศ. ๒๕๔๙-๒๕๕๓ กรมป้องกันและบรรเทาสาธารณภัย (๒๕๕๔)

พ.ศ. ๒๕๕๔-๒๕๕๙ กรมป้องกันและบรรเทาสาธารณภัย (๒๕๖๐ก)

พ.ศ. ๒๕๖๐ กรมป้องกันและบรรเทาสาธารณภัย (๒๕๖๐ข)

ในขณะที่ ความเสียหายจากสถานการณ์ภัยแล้งที่เกิดขึ้นในช่วง ๑๐ ปี (พ.ศ. ๒๕๕๐-๒๕๕๙) พบว่า จำนวนจังหวัด ที่ได้รับความเสียหายจากภัยแล้งมีแนวโน้มลดลง เช่นเดียวกับจำนวนผู้ได้รับความเสียหาย อย่างไรก็ตาม ใน พ.ศ. ๒๕๕๙ มีความรุนแรงน้อยกว่าเมื่อเปรียบเทียบกับปีที่ผ่านมา โดยปัจจัยหลักที่ทำให้เกิดภาวะภัยแล้ง คือ ปริมาณฝน ซึ่งใน พ.ศ. ๒๕๕๙ มีปริมาณฝนสะสมรายปี ๑,๗๑๘.๑๐ มิลลิเมตร (กรมอุตุนิยมวิทยา, ๒๕๖๑) และมีปริมาณฝนเฉลี่ยทั่วประเทศ ๘๕.๕๐ มิลลิเมตร และมีปริมาณน้ำในอ่างเก็บน้ำขนาดใหญ่ทั่วประเทศ ๓๒,๔๑๑ ล้านลูกบาศก์เมตร แต่มีปริมาณน้ำใช้การได้ มีเพียง ๘,๙๑๙ ล้านลูกบาศก์เมตร (กรมชลประทาน, ๒๕๖๐ก) โดยมีพื้นที่ประสบภัยแล้ง ๔๑ จังหวัด และพื้นที่การเกษตร เสียหาย ๒,๕๙๘,๔๐๒ ไร่ (ตารางที่ ๒.๒๒) (กรมทรัพยากรน้ำ, ๒๕๖๐)



ตารางที่ ๒.๒๒ สรุปความเสียหายจากภัยแล้ง พ.ศ. ๒๕๕๐-๒๕๕๙

ปี	จำนวน		ความเสียหาย	
(พ.ศ.)	(จังหวัด)	ราษฎรประสบภัย (คน)	ราษฎรประสบภัย (ครัวเรือน)	พื้นที่การเกษตร (ไร่)
<u>ಅ</u> &&೦	dd	୭๖,୩๕๔,๙๘୦	๔,๓๗๘,୭୭๕	ඉ,୩໕୦,ඉඉශ්
ම්ෂී්ෂීම	ට ම	೯೫೬,ಅನದ,ದನ೬	ள,ଝଁ୩୭,ଝଁ୩୦	೬೮೬,ನನನ
ම්නීනීම	මල	୭୩,୩୯୩,୩୯୯	෭, ๕೦೦,๘๖෧	ଝଝଝ,ଝଳଝ
ම්ෂ්ර්ස	ଚଝ	୭ଝି,୩ଝ୦,๘୭ଝ	୯,୦ ୩୩,୯ ୭ ୭	୭,୩୭୨,ୟଝୁ
७๕๕๔	હહ	මේන්,ටල්නි,ල්ම	๔,๘๓๕,๓๒๑	ಡೂ, ៦ಡಂ
అకకక	ଝଁଳ	o&,๒๓๕,๘๓o	೬, ೩೩೩೩೩೩೩೩	ඉ,໔໔៦,๕෧๒
ල්ඛ්රීම	೬ ಜ	ଝ,୦୩୦,୭୯୯	୭,๖୩๘,๔๘୩	ම,៤०៦,៦៦៤
୭୯୯୩	હલ	ಜಿನಾ, ರರಂ, ಇ	୭,୦୩୩,୦୯୭	ଝ,୭୩୭,୭୯୩
ಅ೭೬೭		ണ,๙๘๘,๑๒๕	୭,ଝଝ୩,ଝଝ୩	୭,୩୯๕,๕୭୩
ಶಿತಿತಿಠ	๔๑	୩,୦୭๕,୩๙୭	ඉ,05ඉ,ඉම්&	ಠ, ೬ ಜನ, ೯೦೯

ที่มา: พ.ศ. ๒๕๕๐-๒๕๕๙ ดัดแปลงข้อมูลจากกรมทรัพยากรน้ำ (๒๕๖๐)

๒.๕.๓ การดำเนินงาน

หน่วยงานที่เกี่ยวข้องได้มีการดำเนินการเพื่อบริหารจัดการทรัพยากรน้ำ ดังนี้

๑) แผนยุทธศาสตร์ที่เกี่ยวข้อง และการจัดตั้งหน่วยงานเพื่อการบริหารจัดการทรัพยากรน้ำ

๑.๑) คณะกรรมการกำหนดนโยบายและการบริหารจัดการทรัพยากรน้ำ ขับเคลื่อนแผนยุทธศาสตร์การบริหาร จัดการทรัพยากรน้ำ โดยมีระยะเวลาของการดำเนินแผนงานตามยุทธศาสตร์ ๑๒ ปี (พ.ศ. ๒๕๕๘-พ.ศ. ๒๕๖๘) ซึ่งแบ่ง เป้าหมายออกเป็น ๓ ระยะ คือ ระยะเร่งด่วน/สั้น (พ.ศ. ๒๕๕๘-๒๕๕๘) จัดหาแหล่งน้ำต้นทุนและก่อสร้างระบบประปา ร้อยละ ๘๐ ของหมู่บ้านเป้าหมาย พัฒนาระบบประปาเมือง ร้อยละ ๑๐ ของหมู่บ้านเป้าหมาย จัดน้ำดื่มให้โรงเรียนและ ชุมชน ร้อยละ ๔๕ ของหมู่บ้านเป้าหมาย ระยะกลาง (พ.ศ. ๒๕๖๐-๒๕๖๔) จัดหาแหล่งน้ำต้นทุนและก่อสร้างระบบประปา ร้อยละ ๑๐ ของหมู่บ้านเป้าหมาย พัฒนาระบบประปาเมือง ร้อยละ ๔๘ ของเมืองเป้าหมาย เพิ่มประสิทธิภาพระบบประปา ชนบทและจัดแหล่งเก็บน้ำฝน ร้อยละ ๘๐ ของหมู่บ้านเป้าหมาย จัดน้ำดื่มให้โรงเรียนและชุมชน ร้อยละ ๕๕ ของหมู่บ้าน เป้าหมาย การใช้น้ำอย่างมีประสิทธิภาพของแหล่งท่องเที่ยวประเภทเกาะและพื้นที่ขาดแคลนน้ำ และระยะยาว (พ.ศ. ๒๕๖๕-๒๕๖๔) พัฒนาระบบประปาเมือง ร้อยละ ๓๕ ของเมืองเป้าหมาย การใช้น้ำอย่างมีประสิทธิภาพของเมืองหลัก เพื่อกำหนด กรอบนโยบายสำหรับการป้องกันและแก้ไขปัญหาด้านทรัพยากรน้ำของประเทศในทุกด้าน (คณะกรรมการกำหนดนโยบาย และการบริหารจัดการทรัพยากรน้ำ, ๒๕๕๘)

๑.๒) กรมควบคุมมลพิษ จัดทำร่างยุทธศาสตร์การจัดการคุณภาพน้ำของประเทศไทย พ.ศ. ๒๕๖๐-๒๕๗๘ เพื่อเป็นกรอบแนวคิดในการจัดการคุณภาพน้ำ ๒๐ ปีข้างหน้า ให้การบริหารจัดการคุณภาพน้ำของประเทศไทยเป็นแนวทาง เดียวกัน โดยเฉพาะ ๗๖ จังหวัดทั่วประเทศ จะสามารถจัดทำแผนการจัดการคุณภาพน้ำในระดับจังหวัดและบูรณาการ ดำเนินงานร่วมกับจังหวัดอื่นๆ ที่อยู่ในพื้นที่ลุ่มน้ำเดียวกันให้บรรลุผลสำเร็จอย่างเป็นรูปธรรม สามารถใช้ประโยชน์ได้อย่าง มีประสิทธิภาพควบคู่กับการพัฒนาที่ยั่งยืน (กรมควบคุมมลพิษ, ๒๕๖๐)

- ๑.๓) กรมทรัพยากรน้ำบาดาล จัดทำยุทธศาสตร์การบริหารจัดการทรัพยากรน้ำบาดาล ระยะ ๒๐ ปี (พ.ศ. ๒๕๖๐-๒๕๗๙) เพื่อใช้เป็นกรอบแนวทาง และทิศทางการพัฒนางานด้านน้ำบาดาล โดยการน้อมนำหลักปรัชญาของ เศรษฐกิจพอเพียงเป็นปรัชญานำทาง มีการกำหนดเป้าหมายที่เชื่อมโยงและสนองต่อแนวทางการพัฒนาประเทศ และ สอดคล้องกับเป้าหมายร่างยุทธศาสตร์ชาติ ระยะ ๒๐ ปี (พ.ศ. ๒๕๖๐-๒๕๗๙) แผนพัฒนาเศรษฐกิจและสังคมแห่งชาติ ฉบับที่ ๑๒ (พ.ศ. ๒๕๖๐-๒๕๖๔) แผนยุทธศาสตร์การบริหารจัดการทรัพยากรน้ำ และยุทธศาสตร์กระทรวงทรัพยากรธรรมชาติ และสิ่งแวดล้อม ระยะ ๒๐ ปี (พ.ศ. ๒๕๖๐-๒๕๗๙) (กรมทรัพยากรน้ำบาดาล, ๒๕๖๐)
- ๑.๔) หัวหน้าคณะรักษาความสงบแห่งชาติ มีคำสั่งจัดตั้งสำนักงานบริหารจัดการทรัพยากรน้ำแห่งชาติ เมื่อวันที่ ๒๕ ตุลาคม ๒๕๖๐ เพื่อให้การบริหารจัดการทรัพยากรน้ำเป็นไปอย่างบูรณาการ มีประสิทธิภาพและยั่งยืน ตามแนวทางการปฏิรูปประเทศด้านการบริหารราชการแผ่นดิน ด้านเศรษฐกิจ และด้านทรัพยากรธรรมชาติและสิ่งแวดล้อม รวมทั้งสอดคล้องกับยุทธศาสตร์ชาติด้านการสร้างการเติบโตบนคุณภาพชีวิตที่เป็นมิตรกับสิ่งแวดล้อม ในภาวะที่ประเทศไทย ประสบปัญหาภัยแล้งในบางครั้งและปัญหาอุทกภัยในบางฤดู (คำสั่งหัวหน้าคณะรักษาความสงบแห่งชาติ, ๒๕๖๐) ต่อมา ภายหลังมีการเปลี่ยนชื่อสำนักงานบริหารจัดการทรัพยากรน้ำแห่งชาติ เป็นสำนักงานทรัพยากรน้ำแห่งชาติ เมื่อวันที่ ๒๒ มกราคม ๒๕๖๑ (คำสั่งหัวหน้าคณะรักษาความสงบแห่งชาติ, ๒๕๖๑)

๒) การรับมือต่อปัญหาอุทกภัยและภัยแล้ง

๒.๑) อุทกภัย

- (๑) กรมชลประทาน กำหนดแนวทางการบริหารจัดการน้ำในช่วงฤดูฝน พ.ศ. ๒๕๖๐ พร้อมแผนการ บริหารจัดการน้ำและเพาะปลูกพืชฤดูฝน ให้สอดคล้องกับนโยบายการผลิตข้าวครบวงจร จำนวน ๑๕.๙๕ ล้านไร่ โดยการ บริหารจัดการน้ำฝน ระหว่างวันที่ ๑ พฤษภาคม ๒๕๖๐ ถึงวันที่ ๓๑ ตุลาคม ๒๕๖๐ เพื่อให้ปริมาณน้ำในอ่างเก็บน้ำมีเพียงพอ สำหรับการใช้น้ำตลอดฤดูฝน พ.ศ. ๒๕๖๐ และเก็บกักไว้ใช้ในช่วงฤดูแล้ง มีการดำเนินการโดยการจัดสรรน้ำเพื่อการ อุปโภคบริโภค และรักษาระบบนิเวศให้เพียงพอตลอดทั้งปี มีการส่งเสริมการปลูกพืชฤดูฝนให้ใช้น้ำฝนเป็นหลัก ใช้น้ำ ชลประทานเสริมเมื่อฝนทิ้งช่วงเท่านั้น และบริหารจัดการน้ำท่าให้มีประสิทธิภาพสูงสุด ด้วยระบบและอาคารชลประทาน ดำเนินการเก็บกักน้ำในเขื่อนให้มากที่สุด ไม่ต่ำกว่าเกณฑ์เก็บกักน้ำต่ำสุดตามช่วงเวลา เพื่อความมั่นคงด้านการ อุปโภคบริโภค และรักษาระบบนิเวศและมีการวางแผนการเพาะปลูกฤดูการผลิต พ.ศ. ๒๕๖๐/๖๑ โดยแบ่งเป็น (๑) พื้นที่ เพาะปลูกในเขตชลประทานอื่นๆ และ (๓) พื้นที่เพาะปลูกนอกเขต ชลประทาน (กรมชลประทาน, ๒๕๖๐ข)
- (๒) กระทรวงเกษตรและสหกรณ์ ดำเนินการช่วยเหลือเกษตรกรที่ได้รับผลกระทบจากอุทกภัย แบ่งออก เป็น ๓ ช่วง ได้แก่ ช่วงที่ ๑ อุทกภัยช่วงภัยวันที่ ๕ กรกฎาคม-๑๕ สิงหาคม ๒๕๖๐ (พายุตาลัสและเซินกา) การช่วยเหลือ ตามระเบียบกระทรวงการคลัง จำนวน ๔๓ จังหวัด ให้ความช่วยเหลือเกษตรกรแล้ว จำนวน ๔๔๔,๗๕๒ ราย วงเงินรวม ๓,๘๗๗.๙๖ ล้านบาท ช่วงที่ ๒ อุทกภัยช่วงภัยวันที่ ๑๖ สิงหาคม-๓๑ ตุลาคม ๒๕๖๐ (พายุทกซูรี หย่อมความกดอากาศต่ำ ร่องมรสุม) การช่วยเหลือตามระเบียบกระทรวงการคลัง จำนวน ๔๖ จังหวัด สำรวจพบความเสียหาย จำนวน ๔๔ จังหวัด เกษตรกร รวม ๙๕,๙๗๗ ราย วงเงินช่วยเหลือ ๘๖๖.๗๔ ล้านบาท ช่วยเหลือเกษตรกรแล้ว ๙๕,๖๑๙ ราย วงเงินรวม ๘๖๒.๓๖ ล้านบาท และช่วงที่ ๓ อุทกภัยช่วงภัยวันที่ ๒๐ พฤศจิกายน ๒๕๖๐-๒๕ เมษายน ๒๕๖๑ (หย่อมความ กดอากาศต่ำ มรสุมตะวันออกเฉียงเหนือ) การช่วยเหลือตามระเบียบกระทรวงการคลัง ๑๓ จังหวัด ให้ความช่วยเหลือ เกษตรกรแล้ว จำนวน ๔๗,๘๗๓ ราย วงเงินรวม ๓๕๐.๕๐ ล้านบาท (กระทรวงเกษตรและสหกรณ์, ๒๕๖๑)

๒.๒) ภัยแล้ง

- (๑) กระทรวงเกษตรและสหกรณ์ โดยคณะกรรมการขับเคลื่อนการดำเนินงานตามแผนการผลิตและ การตลาดข้าวครบวงจร (ด้านการผลิต) มีนโยบายจัดทำโครงการปรับเปลี่ยนพื้นที่การปลูกพืชให้เหมาะสม ภายใต้แผนการ ผลิตและการตลาดข้าวครบวงจร พ.ศ. ๒๕๖๐/๖๑ (ด้านการผลิต) เพื่อลดปริมาณผลผลิตข้าว จำนวน ๒ โครงการ ได้แก่ (๑) โครงการส่งเสริมการปลูกพืชหลากหลาย ฤดูนาปรัง พ.ศ. ๒๕๖๑ (๒) โครงการปลูกพืชปุ๋ยสด ฤดูนาปรัง พ.ศ. ๒๕๖๑ นอกจากนี้ ยังมีโครงการส่งเสริมการปลูกข้าวโพดเลี้ยงสัตว์ฤดูแล้งหลังนา พ.ศ. ๒๕๖๐/๖๑ เพื่อเพิ่มผลผลิตข้าวโพดเลี้ยงสัตว์ ให้เพียงพอกับความต้องการ ซึ่งเป็นการดำเนินงานตามยุทธศาสตร์ข้าวโพดเลี้ยงสัตว์ เพื่อแก้ปัญหาสินค้าเกษตร ๑ ใน ๕ สินค้า (กรมชลประทาน, ๒๕๖๐ข)
- (๒) กระทรวงทรัพยากรธรรมชาติและสิ่งแวดล้อม มีการดำเนินงานตานนโยบายรัฐบาลเพื่อสร้างความสุข โดยการกระจายน้ำเพิ่มรายได้ให้เกษตรกร ใน พ.ศ. ๒๕๖๐ ได้แก่ กรมทรัพยากรน้ำมีแผนดำเนินโครงการระบบกระจายน้ำ รวม ๑๘๖ แห่ง มีความจุกักเก็บรวม ๒๘.๒๘ ล้านลูกบาศก์เมตร ประชาชนได้รับประโยชน์ ๖,๒๘๓ ครัวเรือน และพื้นที่ ได้รับประโยชน์รวม ๑๑,๐๘๗ ไร่ และกรมทรัพยากรน้ำบาดาล มีแผนดำเนินโครงการรวม ๓,๘๘๘ แห่ง (๓,๙๓๘ บ่อ) โดยมี ปริมาณน้ำบาดาลที่ใช้ประโยชน์ รวม ๑๔๘ ล้านลูกบาศก์เมตรต่อปี ประชาชนได้รับประโยชน์รวม ๓๖๘,๙๔๐ ครัวเรือน และ พื้นที่ได้รับประโยชน์รวม ๘๙,๓๐๐ ไร่ ซึ่งได้ดำเนินการเจาะบ่อน้ำบาดาลแล้วเสร็จ ๑,๕๓๓ บ่อ สำหรับสนับสนุนแหล่งน้ำให้ เกษตรที่ปลูกพืชเศรษฐกิจใช้น้ำน้อย (กระทรวงทรัพยากรธรรมชาติและสิ่งแวดล้อม, ๒๕๖๐)

นอกจากนี้ การบริหารจัดการทรัพยากรธรรมชาติและสิ่งแวดล้อมที่เกี่ยวข้องกับด้านทรัพยากรน้ำ มีความ สอดคล้องกับแผนจัดการคุณภาพสิ่งแวดล้อม พ.ศ. ๒๕๖๐-๒๕๖๔ ในยุทธศาสตร์ที่ ๑ การจัดการทรัพยากรธรรมชาติอย่าง สมดุลและเป็นธรรม ตามกลยุทธ์ที่ ๑.๑ การจัดการทรัพยากรธรรมชาติเพื่อการอนุรักษ์ ฟื้นฟู และใช้ประโยชน์อย่างยั่งยืน และกลยุทธ์ที่ ๑.๒ การมีส่วนร่วมในการอนุรักษ์ทรัพยากรธรรมชาติให้เกิดความยั่งยืน

๒.๕.๔ สรุปและข้อเสนอแนะ

สถานการณ์*ทรัพยากรน้ำ* จากข้อมูลกรมอุตุนิยมวิทยา ใน พ.ศ. ๒๕๖๐ พบว่า มีปริมาณฝนสะสมรายปีสูงกว่าค่าปกติ คิดเป็นร้อยละ ๒๗ และสูงกว่า พ.ศ. ๒๕๕๙ สำหรับปริมาณน้ำท่าทั้ง ๒๕ ลุ่มน้ำของประเทศไทย จากข้อมูลของ กรมชลประทาน พบว่า มีปริมาณเฉลี่ยทั้งปีลดลงเล็กน้อย ในส่วนของปริมาณน้ำในอ่างเก็บน้ำขนาดกลางและขนาดใหญ่



ใน พ.ศ. ๒๕๖๑ พบว่า มีปริมาตรน้ำใช้การในอ่างเก็บน้ำขนาดกลางและขนาดใหญ่เพิ่มขึ้น จาก พ.ศ. ๒๕๖๐ สำหรับ*ทรัพยากร น้ำบาดาล* พบว่า ใน พ.ศ. ๒๕๖๐ มีปริมาณน้ำบาดาลใช้การเพียงพอต่อความต้องการใช้น้ำ โดยเป็นการใช้เพื่อเกษตรกรรม มากที่สุด รองลงมา คือ ใช้เพื่ออุปโภคบริโภค และอุตสาหกรรม ตามลำดับ

หน่วยงานที่เกี่ยวข้องได้มีการบริหารจัดการทรัพยากรน้ำ ตามแผนยุทธศาสตร์การบริหารจัดการทรัพยากรน้ำ ๑๒ ปี (พ.ศ. ๒๕๘-๒๕๘) และมีการจัดทำยุทธศาสตร์การบริหารจัดการทรัพยากรน้ำบาดาล ระยะ ๒๐ ปี (พ.ศ. ๒๕๖๐-๒๕๗๙) ร่างยุทธศาสตร์การจัดการคุณภาพน้ำของประเทศไทย พ.ศ. ๒๕๖๐-๒๕๗๙ นอกจากนี้ มีการจัดตั้งสำนักงานทรัพยากรน้ำ แห่งชาติ เพื่อให้การบริหารจัดการทรัพยากรน้ำเป็นไปอย่างบูรณาการมีประสิทธิภาพและยั่งยืน รวมทั้งมีการจัดการในการ รับมือต่อปัญหาอุทกภัย และภัยแล้ง พร้อมการวางแผนการบริหารจัดการน้ำและเพาะปลูกพืชฤดูฝน ให้สอดคล้องกับ นโยบายการผลิตข้าวครบวงจร และมีการส่งเสริมการปลูกพืชฤดูฝนให้ใช้น้ำฝนเป็นหลัก ใช้น้ำชลประทานเสริม เมื่อฝนทิ้งช่วง ตลอดจนบริหารจัดการน้ำท่าให้มีประสิทธิภาพสูงสุดด้วยระบบและอาคารชลประทาน โดยดำเนินการเก็บกักน้ำในเงื่อนให้ มากที่สุด เพื่อความมั่นคงด้านการอุปโภคบริโภค และรักษาระบบนิเวศ (รูปที่ ๒.๑๕)

สำหรับแนวทางการดำเนินงานเพื่อการบริหารจัดการทรัพยากรน้ำในระยะต่อไป มีดังนี้

ข้อเสนอแนะทั่วไป

๑) ผลักดันให้เกิดกระบวนการมีส่วนร่วมของภาคประชาชนในด้านการพัฒนาและการบริหารจัดการน้ำในเชิงพื้นที่ โดยขยายผลจากกรณีแบบอย่างที่ดีและสร้างกลไกให้เกิดกระบวนการมีส่วนร่วมอย่างเป็นระบบและยั่งยืน

หน่วยงานรับผิดชอบหลัก ได้แก่ กรมส่งเสริมการปกครองท้องถิ่น กรมป้องกันและบรรเทาสาธารณภัย สำนักงาน ทรัพยากรน้ำแห่งชาติ กรมชลประทาน และกรมทรัพยากรน้ำ

๒) ส่งเสริมให้เกษตรกรและประชาชนสามารถปรับตัวให้เข้ากับสถานการณ์อุทกภัยและภัยแล้งได้ และได้รับ ผลกระทบน้อยลง โดยการปรับเปลี่ยนแผนการผลิตและปฏิทินการเพาะปลูก การมีอาชีพเสริมในช่วงที่เกิดน้ำท่วมตามฤดูกาล การมีสระน้ำประจำไร่นาเพื่อบรรเทาปัญหาอุทกภัยและเก็บน้ำในช่วงฤดูแล้ง

หน่วยงานรับผิดชอบหลัก ได้แก่ กรมส่งเสริมการเกษตร กรมปศุสัตว์ กรมพัฒนาที่ดิน กรมชลประทาน กรม ทรัพยากรน้ำ และกรมทรัพยากรน้ำบาดาล

ข้อเสนอแนะเชิงนโยบาย

๑) พัฒนากลไกหรือเครื่องมือในการเชื่อมโยงการบริหารจัดการน้ำและการใช้ประโยชน์ที่ดินให้สอดคล้องกัน และ มีกระบวนการปรับเปลี่ยนการใช้ประโยชน์ที่ดินให้เหมาะสมตามศักยภาพและวัตถุประสงค์

หน่วยงานรับผิดชอบหลัก ได้แก่ สำนักงานทรัพยากรน้ำแห่งชาติ กรมโยธาธิการและผังเมือง กรมพัฒนาที่ดิน กรมชลประทาน และกรมทรัพยากรน้ำ

๒) จัดระบบเส้นทางน้ำ ผังน้ำ และประกาศเขตพื้นที่เส้นทางน้ำ เพื่อรักษาเส้นทางน้ำในพื้นที่ให้ยังคงความสามารถ ในการระบายน้ำได้เหมือนเดิม รวมทั้งกำหนดให้การพัฒนาโครงการต่างๆ ในพื้นที่ต้องรักษาเส้นทางน้ำและแหล่งน้ำเดิม เอาไว้

หน่วยงานรับผิดชอบหลัก ได้แก่ สำนักงานทรัพยากรน้ำแห่งชาติ กรมโยธาธิการและผังเมือง กรมชลประทาน และ กรมทรัพยากรน้ำ

รูปที่ ๒.๑๕ แรงขับเคลื่อน แรงกดดัน สถานการณ์ ผลกระทบ และการตอบสนอง: ทรัพยากรน้ำ

ปัจจัยงับเคลื่อน (Driving Force: D)

- การเติบโตทางเศรษฐกิจ
- การขยายตัวของเมืองและพื้นที่เกษตรกรรม
- การเปลี่ยนแปลงสภาพภูมิอากาศ



ปัจจัยกดดัน (Pressure: P)

- ความต้องการใช้น้ำเพิ่มขึ้น
- ความแปรปรวนของสภาพฝน



สถานการณ์ (State: S)

- ปริมาณฝนสะสมรายปีสูงกว่าค่าปกติ
- ปริมาณน้ำใช้การในอ่างเก็บน้ำส่วนใหญ่
 เพิ่มขึ้น
- ปริมาณน้ำบาดาลที่ใช้การได้มีเพียงพอ กับความต้องการใช้



การตอบสนอง (Response: R)

- ขับเคลื่อนแผนยุทธศาสตร์การบริหารจัดการ ทรัพยากรน้ำ ๑๒ ปี (พ.ศ. ๒๕๕๘-๒๕๖๙)
- จัดทำร่างยุทธศาสตร์การจัดการคุณภาพน้ำ ของประเทศไทย พ.ศ. ๒๕๖๐-๒๕๗๙
- จัดทำยุทธศาสตร์การบริหารจัดการทรัพยากร น้ำบาดาล ระยะ ๒๐ ปี (พ.ศ. ๒๕๖๐-๒๕๗๙)
- จัดตั้งสำนักงานทรัพยากรน้ำแห่งชาติ
- กำหนดแนวทางการบริหารจัดการน้ำ และแผนการ จัดสรรน้ำในช่วงฤดูฝนและฤดูแล้งให้สอดคล้อง กับนโยบายการผลิตข้าวครบวงจร
- จัดทำโครงการปรับเปลี่ยนพื้นที่การปลูกพืช
 ให้เหมาะสม
- บริหารจัดการน้ำท่าให้มีประสิทธิภาพสูงสุด
 ด้วยระบบและอาคารชลประทาน
- ดำเนินการโครงการระบบกระจายน้ำ
- ดำเนินการช่วยเหลือเกษตรกรที่ได้รับผลกระทบ จากอุทกภัย







ผลกระทบ (Impact: I)

- เกิดอุทกภัยและภัยแล้งบางพื้นที่
- เกิดความเสียหายทางเศรษฐกิจบางพื้นที่

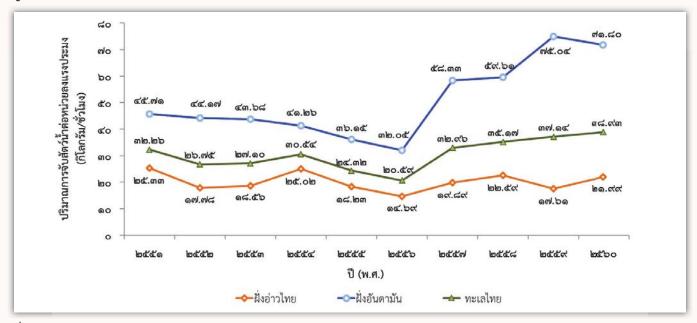
๒.๖ ทรัพยากรทางทะเลและชายฝั่ง

๒.๖.๑ สถานการณ์

๑) ทรัพยากรประมง

สถานการณ์ความอุดมสมบูรณ์ของทรัพยากรประมง เมื่อพิจารณาจากปริมาณการจับสัตว์น้ำต่อหน่วยลงแรง ประมง (Catch Per Unit of Effort: CPUE) ซึ่งดำเนินการโดยเรือสำรวจของกรมประมง พบว่า ใน พ.ศ. ๒๕๖๐ ฝั่งอ่าวไทย มีค่า CPUE เท่ากับ ๒๑.๙๙ กิโลกรัมต่อชั่วโมง เพิ่มขึ้นจาก พ.ศ. ๒๕๕๙ ที่มีค่า เท่ากับ ๑๗.๖๑ กิโลกรัมต่อชั่วโมง ส่วนฝั่ง ทะเลอันดามัน มีค่า CPUE เท่ากับ ๗๑.๘๐ กิโลกรัมต่อชั่วโมง ลดลงจาก พ.ศ. ๒๕๕๙ ที่มีค่าเท่ากับ ๗๕.๐๙ กิโลกรัม ต่อชั่วโมง ทั้งนี้ เมื่อนำค่า CPUE แต่ละฝั่งมาถ่วงน้ำหนักตามพื้นที่ พบว่า ทะเลไทย มีค่า CPUE เท่ากับ ๓๘.๙๓ กิโลกรัม ต่อชั่วโมง เพิ่มขึ้นจาก พ.ศ. ๒๕๕๙ ที่มีค่าเท่ากับ ๓๗.๑๙ กิโลกรัมต่อชั่วโมง เมื่อพิจารณาในช่วง พ.ศ. ๒๕๕๑-๒๕๖๐ พบว่า ค่า CPUE ของทะเลไทย มีแนวโน้มเพิ่มขึ้น (รูปที่ ๒.๑๖) (กรมประมง, ๒๕๕๙ ๒๕๖๐ และ ๒๕๖๑ก)

รูปที่ ๒.๑๖ ปริมาณการจับสัตว์น้ำต่อหน่วยลงแรงประมง พ.ศ. ๒๕๕๑-๒๕๖๐



ที่มา: กรมประมง (๒๕๕๙ ๒๕๖๐ และ ๒๕๖๑ก)

นอกจากนี้ เมื่อเปรียบเทียบสถานการณ์ทรัพยากรประมงระหว่าง พ.ศ. ๒๕๕๘ ซึ่งเป็นปีก่อนที่ประเทศไทย กำหนดใช้แนวทางการบริหารจัดการทรัพยากรประมงตามค่าผลผลิตสูงสุดที่ยั่งยืน" (Maximum Sustainable Yield: MSY) และ พ.ศ. ๒๕๖๐ พบว่า ทรัพยากรประมง พ.ศ. ๒๕๖๐ ฟื้นตัวขึ้นเมื่อเปรียบเทียบกับ พ.ศ. ๒๕๕๘ ในทุกกลุ่มสัตว์น้ำ ทั้งฝั่งอ่าวไทยและฝั่งทะเลอันดามัน (ตารางที่ ๒.๒๓) (กรมประมง, ๒๕๖๑ก)

[&]quot; ปริมาณการจับสัตว์น้ำต่อหน่วยลงแรงประมง (Catch Per Unit of Effort: CPUE) คือ ปริมาณการจับสัตว์น้ำต่อหน่วยการลงแรงประมง (หรือที่รู้จักกันว่าอัตราการจับสัตว์น้ำ เช่น กิโลกรัม/วัน เป็นต้น) เมื่ออัตราการจับสัตว์น้ำที่มีการปรับเป็นค่ามาตรฐานแล้ว สามารถนำมาใช้เพื่อ เป็นตัวชี้วัดการเปลี่ยนแปลงความอุดมสมบูรณ์ของทรัพยากรสัตว์น้ำ

[้] ค่าผลผลิตสูงสุดที่ยั่งยืน (Maximum Sustainable Yield: MSY) หมายถึง ปริมาณสูงสุดของสัตว์น้ำที่จะจับมาใช้ประโยชน์ได้ โดยสัตว์น้ำส่วนที่เหลือ ยังคงได้วางไข่และเจริญเติบโตมาทดแทนอย่างสมดุลกับปริมาณนั้น นับเป็นการพิจารณาการจับที่รักษาสมดุลของวงจรชีวิตสัตว์น้ำ ภายใต้สภาวะ การเกิด แก่ เจ็บ และตายของสัตว์น้ำที่มีนั้น

ตารางที่ ๒.๒๓ อัตราการจับสัตว์น้ำ จำแนกตามกลุ่มสัตว์น้ำฝั่งอ่าวไทยและฝั่งทะเลอันดามัน พ.ศ. ๒๕๕๘ และ ๒๕๖๐

กล่มสัตว์น้ำ	อัตราการจับสัต	ว์น้ำฝั่งอ่าวไทย	อัตราการจับสัตว์น้ำ	าฝั่งทะเลอันดามัน
। श्रह । त्रावाल विष्	พ.ศ. ๒๕๕๘	พ.ศ. ๒๕๖๐	พ.ศ. ๒๕๕๘	พ.ศ. ๒๕๖๐
สัตว์น้ำหน้าดิน	๑๓.๙๐	๒๐.๗๕	๓๔.๙๑	๓๙.๔๗
	กิโลกรัมต่อชั่วโมง	กิโลกรัมต่อชั่วโมง	กิโลกรัมต่อชั่วโมง	กิโลกรัมต่อชั่วโมง
ปลากระตัก	๑,๕๘๔.๙๑	๑,๙๔๙.๑๓	อ๕๘.๐๖	๗๐๑.๓๖
	กิโลกรัมต่อวัน	กิโลกรัมต่อวัน	กิโลกรัมต่อวัน	กิโลกรัมต่อวัน
ปลาผิวน้ำ	๑,๓๗๖.๔๖	๑,๗๘๑.๓๓	๑,๕๒๕.๔๔	๒,๖๙๒.๑๕
	กิโลกรัมต่อวัน	กิโลกรัมต่อวัน	กิโลกรัมต่อวัน	กิโลกรัมต่อวัน

ที่มา: กรมประมง (๒๕๖๑ก)

สำหรับปริมาณและมูลค่าผลผลิตสัตว์น้ำเค็ม ในช่วง พ.ศ. ๒๕๕๐-๒๕๕๙ พบว่า ปริมาณสัตว์น้ำเค็มจากการจับ จากธรรมชาติและจากการเพาะเลี้ยงสัตว์น้ำชายฝั่ง มีแนวโน้มลดลง ในขณะที่ มูลค่าสัตว์น้ำเค็มจากการจับจากธรรมชาติ และจากการเพาะเลี้ยงสัตว์น้ำชายฝั่ง มีแนวโน้มเพิ่มขึ้น (ตารางที่ ๒.๒๔) (กรมประมง, ๒๕๖๑ข)

ตารางที่ ๒.๒๔ ปริมาณและมูลค่าสัตว์น้ำเค็ม จำแนกตามวิธีทำการประมง พ.ศ. ๒๕๕๐-๒๕๕๙

ปี	ปริมาถ	นสัตว์น้ำเค็ม (พันตัน)	มูลค่า	าสัตว์น้ำเค็ม (ล้านบา	าท)
(พ.ศ.)	จับจากธรรมชาติ	เพาะเลี้ยงชายฝั่ง	รวม	จับจากธรรมชาติ	เพาะเลี้ยงชายฝั่ง	รวม
೦ಶಿಶಿಠ	७,୦୩๙.๔୦	ಡ೯೯.೮೦	୭,୯୭୯.୩୦	&& ,mbm.b0	๕๒,๖๔๙.๕๐	୭୦୩,ଝ୩๖.୩୦
මර්ජීම	<u>ೂ,</u> ៦៤៤.ದ೦	ದಂದ.៣೦	७,๔๕๓.๑୦	๔๒,๑๔๗.୦୦	୯୯,୭୯୯.୩୦	ଝଖ,୭ଝ๒.๓୦
මරීඳීම	ම, විවිස ස්ට	ದಳ್.ಡಂ	ಠ,೬೬೩.೨೦	୧୭,୩୯୯.୭୦	ಶಿಕ್ರಿ, ಜೆಶಿಶಿ. ೧೦	ඉටස්, ආ ම්ස්. 00
මඳීඳීම	<u>ඉ,</u> ඊටඉ.	ମାଝିଝି.ଝଠ	ම, ണഭ് ව. ෦෦෮	๔๕,๕೦๕. ๖೦	ಶ ಹ,ಶಿಠಂ.៤೦	ഠഠ.ർയിം,ഠരെ
୭୯୯୯	ඉ,5ඉට.රුට	๘๑๗.๐๐	७,๔๒๗.๔୦	≪ €,5⋒0.50	๘๑,๔๒๒.๗୦	െെ,ଠെଝ്ണ.ണଠ
ಶಿತಿತಿತ	ඉ.๕೦೦.७०	๘๑๗.๗๐	ම ,୩෧๗.๙୦	๕ ๔,๙๑๑.๑୦	๘๓,๒๑๗.๒ ୦	ണെడ,യെ . നഠ
අදීර්	ඉ, ්ඉේ. දීර	ර් ට්ම.ර්ට	00.പ്രത്യ	๕๖,෧๙෧.๙୦	ටල්.ඔර්ම.මට	୭୭୭,ଝଁଝଝ୍.୭୦
୭୯୯୯୬	ø, ๔๘๘.๓๐	೯ ೯೯ ಕ್ಷಾಂಕ್ರ	୭,ଝ୍ଜାଠ.ଝ୍ଠ	๕ ๒,๒๔๒.๙๐	๕๘,๒๑๓.๓๐	೧೯೦,೯೯೭
ಶಿತಿತ	ଭ,୩୭๗.୧୦	೯೦ಡ.೫೦	ೂ,ಡ ២๕.๙೦	๕೦,๙೦೦.๒೦	೬೬, ೨೦೬. ದ೦	೦೦೭,೬೦៦.೦೦
೯೬೯೯	ത,ണര്ണ.ണഠ	೯೪೪.೨೦	, ಡಡ್. ಇಂ	๕๕,๗๘๗.๒๐	ත , අතර. අර	0රු.මාම්, තමම

ที่มา: กรมประมง (๒๕๖๑ฃ)

๒) ป่าชายเลน

พื้นที่ป่าชายเลนตามมติคณะรัฐมนตรี และป่าชายเลนตามสภาพ ของประเทศไทย ใน พ.ศ. ๒๕๕๗ มีเนื้อที่ ประมาณ ๒,๘๖๙,๔๙๘ ไร่ ซึ่งในจำนวนนี้แยกเป็น พื้นที่คงสภาพป่าชายเลน เนื้อที่ประมาณ ๑,๕๓๔,๕๘๕ ไร่ และพื้นที่ เปลี่ยนแปลงสภาพ เนื้อที่ประมาณ ๑,๓๓๔,๙๑๓ ไร่ (เพาะเลี้ยงสัตว์น้ำ ๔๓๙,๒๓๔ ไร่ เกษตรกรรม ๓๔๐,๕๒๕ ไร่ นาเกลือ ๑๕๕,๗๗๒ ไร่ และอื่นๆ ๓๙๙,๓๘๒.๘๕ ไร่) (กรมทรัพยากรทางทะเลและชายฝั่ง, ๒๕๖๑ก) โดยพบทั่วไปตามชายฝั่งบริเวณ ภาคกลาง ภาคตะวันออก ตลอดจนถึงภาคใต้ทั้งฝั่งอันดามันและฝั่งอ่าวไทย ครอบคลุม ๒๔ จังหวัดชายฝั่ง เมื่อพิจารณา

ในช่วง พ.ศ. ๒๕๔๗-๒๕๕๗ พื้นที่ป่าชายเลนมีแนวโน้มเพิ่มขึ้น ซึ่งเป็นผลมาจากความร่วมมือกันของภาครัฐ ภาคเอกชน และชุมชนท้องถิ่นในการดูแลและฟื้นฟูป่าชายเลนอย่างต่อเนื่อง (ตารางที่ ๒.๒๕) (กรมทรัพยากรทางทะเลและชายฝั่ง, ๒๕๖๐ก)

ตารางที่ ๒.๒๕ พื้นที่ป่าชายเลน พ.ศ. ๒๕๔๓ ๒๕๔๗ ๒๕๕๒ และ ๒๕๕๗

หน่วย : ไร่

จังหวัด	พ.ศ. ๒๕๔๓	พ.ศ. ๒๕๔๗	พ.ศ. ๒๕๕๒	พ.ศ. ๒๕๕๗
ตราด	៦೦,೦ಡ	€៧,೬೦€	ଚ୍ଚ,ଝ୍ଜାଙ୍	ଝଟ,ମା୭ମ
จันทบุรี	๗๗,๔๕๖	ଟାଳା,ଟାଡାଡ	୩๕,๔୭๙	ಡಠ, ೬ ಜೆ
ระยอง	මම,මස්ට	ಡ,೯೩೦	୭୭,୭୯୯	୭୦,୭๙୭
ชลบุรี	೯,๘๖๒	€, €00	હ,હહહ	๔,๕๕๒
ฉะเชิงเทรา	୭୦,ଝ୩๖	๗,๘๑๒	๗,๓୦๙	ಉ,೬ಡ೬
สมุทรปราการ	ප,ශ්ක	ଝ,୭๖๔	මම, ඵමර	୭୦,ଚଝ୍ଲ
กรุงเทพมหานคร	๔,๑๓๘	๒,๕๓๗	ണ,ണഭ്യ	ම,
สมุทรสาคร	ೂ ಡ,೬ೆ<	୭୯,୯୦୯	୭๕,୭๕๗	ම0,ඝය්ව
สมุทรสงคราม	ଉ ଙ୍କ,ମାନୀଙ୍	ଉ ଙ୍କ,ଉର୍ଚ୍ଚ	୍ଟ୍ ,୭୩୩	ଉୟ,୭๔๗
เพชรบุรี	මට, රෙත ස	ත, රීරීම	ೂ ಡ,೬ೆ	<u> </u>
ประจวบคีรีขันธ์	ണ,මම්ම	ଜ,୩୦๖	୭,୩୦๙	ବ,ଝଠମ
ชุมพร	ලක්,මක්ම	೬೦ ,೬೫೬	ബ്യ, ഉപ്പ	୩ ୭ ,୦୦୭
สุราษฎร์ธานี	ර ත, ෆ්ර්න	ബ്ല,്രേഠ	๔๖,๕๗๔	ഭ ๗,๘๓๐
นครศรีธรรมราช	ଖର,୦୭୭	ಶಾಂ,ಡಡ	ଟାଳା,ଝଁଝଁଠ	ಡ೦,ಪಠಿಠ
พัทลุง	かなみ	७,୦୯୭	«٥ ٥	೯೯ ೨
สงขลา	මම,ස්මට	ත, ශශ්ර	ಉ,ನನ್	୭୩,୭୩୯
ปัตตานี	೦%%,ರತ	තමල්,සම්	මම,ඳ්රුල්	୭୩,୯୦୭
นราธิวาส*	-	ଡ଼ଡଣ	ଉಡ๔	୩๕
ระนอง	୭୩୦,୩୩ଝ	െ ള്പ്പ്,ബ്ല	<u></u>	ඉ්වම, ස්මස්
พังงา	ಕ್ರಾಣ,ಇಡಣ	ම්ශ්ල, වම්ස්	୭.୩୯,୩୭୩	୭୩୯,୯୦୭
ภูเก็ต	೯೯,ಡ೯೩	ඉට, රී ෆ් ස	ବାଅ,ଲାଇଣ	ඉඹ,රුල්ට
กระบี่	කය්ත,මෙමම	୭୭୯,୭୭୩	ම්මස්,මස්වි	ම්බේ, විඳුව
ตรัง	୭୭୯,୭୯୭	ಅಂಡ,ಶಿಡಅ	ଟାଜ୍ଞର,ଠରାଣ	ත්වේ,බෙමේ
สตูล	୭୩୩,୩୯୦	pog',20u	ත්සේ,සම්ම	ಠಿಠಿ೬ೆ,ಡಡಳ
รวมทั้งประเทศ	୭,๕๗๙,๕๙๓	୭,୯୯୯,୭୭୧୯	ඉද්වඳ්,05ඉ	๑,๕๓๔,๕๘๕

หมายเหตุ: *จังหวัดนราธิวาสอยู่นอกขอบเขตการจำแนกเขตการใช้ประโยชน์ที่ดินป่าชายเลน พ.ศ. ๒๕๔๓ (เนื่องจากไม่อยู่ ในขอบเขตป่าชายเลน ตามมติคณะรัฐมนตรี วันที่ ๒๒ สิงหาคม ๒๕๔๓)

ที่มา: กรมทรัพยากรทางทะเลและชายฝั่ง (๒๕๖๐ก)



๓) หญ้าทะเล

สถานการณ์หญ้าทะเลในประเทศไทย ในช่วง พ.ศ. ๒๕๕๐-๒๕๖๐ สำรวจพบทั้งหมด ๑๓ ชนิดพันธุ์ ตามชายฝั่ง ทะเลในพื้นที่ ๑๙ จังหวัด โดย ใน พ.ศ. ๒๕๕๘ พบว่า มีเนื้อที่หญ้าทะเลรวม ๑๕๙,๘๒๙ ไร่ แบ่งเป็นฝั่งอ่าวไทย ๖๐,๑๙๖ ไร่ และฝั่งอันดามัน ๙๙,๖๓๓ ไร่ ซึ่งเพิ่มขึ้นจาก พ.ศ. ๒๕๕๕ ที่มีเนื้อที่รวม ๑๑๘,๖๖๕ ไร่ เนื่องจาก มีการสำรวจและศึกษาแหล่ง หญ้าทะเลมากขึ้น รวมถึงมีการใช้เครื่องมืออุปกรณ์ที่ทันสมัย โดยจังหวัดที่มีเนื้อที่หญ้าทะเลมากที่สุด คือ จังหวัดตรัง มีเนื้อที่ ๓๓,๐๖๖.๕ ไร่ ซึ่งอยู่ในสภาพสมบูรณ์ปานกลางถึงดี (ตารางที่ ๒.๒๖) (กรมทรัพยากรทางทะเลและชายฝั่ง, ๒๕๖๑ก)

เมื่อพิจารณาในช่วง พ.ศ. ๒๕๕๐-๒๕๖๐ พบว่า โดยรวมแหล่งหญ้าทะเลตามชายฝั่งทะเลในน่านน้ำไทยยังมี ความอุดมสมบูรณ์ ร้อยละ ๘๐ สำหรับพื้นที่บางแห่งมีความเสื่อมโทรมอันเนื่องจากการพัฒนาชายฝั่งในช่วง ๒๐ ปีที่ผ่านมา ที่มีการขยายตัวอย่างรวดเร็ว ทำให้แหล่งหญ้าทะเลที่อยู่ติดกับพื้นที่การก่อสร้างท่าเทียบเรือ สะพาน โรงแรมที่พักตามที่สูงชัน ระหว่างการก่อสร้างมีการเปิดหน้าดินในช่วงฤดูฝนก่อให้เกิดตะกอนชะล้างลงสู่ทะเลทับถมแหล่งหญ้าทะเลให้เสื่อมโทรมได้ รวมถึงผลกระทบจากการปล่อยน้ำเสียจากแหล่งชุมชนและแหล่งท่องเที่ยว การทำประโยชน์โดยมีการติดตั้งเครื่องมือ ประมงขนาดใหญ่ในบริเวณแหล่งหญ้าทะเล เช่น โป๊ะ โพงพาง และเรืออวนรุนที่เข้ามาทำประมงในแหล่งหญ้าทะเล เป็นต้น รวมถึงภัยธรรมชาติ เช่น พายุ และคลื่นลม เป็นต้น ซึ่งเกิดขึ้นตามฤดูกาล ตลอดจนคลื่นยักษ์สึนามิที่พัดถล่มชายฝั่งทะเล อันดามัน ส่งผลกระทบต่อแหล่งหญ้าทะเลหลายแห่ง (กรมทรัพยากรทางทะเลและชายฝั่ง, ๒๕๖๑ก)

ตารางที่ ๒.๒๖ สถานภาพแหล่งหญ้าทะเลชายฝั่งทะเลของน่านน้ำไทย พ.ศ. ๒๕๕๐-๒๕๖๐

จังหวัด-การแพร่กระจาย	พื้นที่ (ไร่)	สถานภาพ (๒๕๕๐-๒๕๖๐)	ชนิดเด่น	สาเหตุการเสื่อมโทรม
ตราด-บ้านคลองหิน บ้านคลองม่วง อ่าวไม้รูด อ่าวธรรมชาติ เกาะปุย อ่าวกล้วย เกาะกูด เกาะกระดาด เขาล้าน แหลมกลัด อ่าวสับปะรด บ้านนนทรี เกาะช้าง เกาะรัง เกาะหมาก เกาะไม้ซี้เล็ก	ත, ຓ ໕໐.២	เสื่อมโทรม (เพราะถูก รบกวน)-สมบูรณ์ ปานกลาง	หญ้าคาทะเล หญ้ากุยช่ายทะเล หญ้าชะเงาใบ ฟันเลื่อย	บริเวณเกาะช้างเสื่อมโทรม จากการขุดร่องน้ำ และ ท่าเทียบเรือ ส่วนบริเวณอื่นๆ เป็นการเปลี่ยนแปลง ตามธรรมชาติจากการเกิด มรสุม
จันทบุรี- อ่าวคุ้งกระเบน ปากน้ำพังราด บ้านหาดหัวแหลม	⊌, ○ €්៦.෧	สมบูรณ์ดี- สมบูรณ์เล็กน้อย	หญ้ากุยช่ายทะเล หญ้าคาทะเล	เป็นการเปลี่ยนแปลง ตามธรรมชาติ ยกเว้น บางพื้นที่ถูกรบกวนจากการ ทำประมงขูดหอยโดยชาวบ้าน
ระยอง-เขาแหลมหญ้า บ้านเพ สวนสน อ่าวมะขามป้อม ปากน้ำประแสร์ เกาะเสม็ด ร๊อคการ์เด้น-เนินฆ้อ	ଭୋ,ଝାଡଝ.ଝ	สมบูรณ์ ปานกลาง- สมบูรณ์เล็กน้อย	หญ้ากุยช่ายเข็ม หญ้ากุยช่ายทะเล หญ้าใบมะกูด	มีการทำประมงพื้นบ้าน และหญ้าทะเลอาจมีการ เปลี่ยนแปลงตามฤดูกาล
ชลบุรี-อ่าวเตยงาม อ่าวสัตหีบ เกาะคราม เกาะแสมสาร หาดบางเสร่ หาดทรายแก้ว อ่าวทุ่งโปรง	હ,લાં૦હ.લા	สมบูรณ์ ปานกลาง- สมบูรณ์เล็กน้อย	หญ้าเงาใส หญ้าเงาใบเล็ก หญ้ากุยช่ายทะเล	การสร้างเขื่อนกันคลื่น สะพานเทียบเรือและ ที่พักอาศัยภายในอ่าวสัตหีบ ทำให้แหล่งหญ้าทะเล ภายในอ่าวสัตหีบลดลง ส่วนบริเวณอื่นๆ เป็นการ เปลี่ยนแปลงตามธรรมชาติ

ตารางที่ ๒.๒๖ สถานภาพแหล่งหญ้าทะเลชายฝั่งทะเลของน่านน้ำไทย พ.ศ. ๒๕๕๐-๒๕๖๐ (ต่อ)

จังหวัด-การแพร่กระจาย	พื้นที่ (ไร่)	สถานภาพ (๒๕๕๐-๒๕๖๐)	ชนิดเด่น	สาเหตุการเสื่อมโทรม
เพชรบุรี- หาดเจ้าสำราญ ปากคลองบางกรา	⋒ ○.○	สมบูรณ์เล็กน้อย	หญ้าตะกาน น้ำเค็ม	ปากคลองบางกราปัจจุบัน ไม่พบหญ้าทะเล เนื่องจาก การสร้างแนวเขื่อนกันคลื่น ทำให้สภาพพื้นทะเล เปลี่ยนสภาพ
ประจวบคีรีขันธ์- อ่าวคั่นกระได	ಶಿಂ.೭	สมบูรณ์เล็กน้อย	หญ้ากุยช่ายเข็ม	เปลี่ยนแปลงตามสภาพ ธรรมชาติ
ชุมพร- บ้านเกาะเตียบ อ่าวบ่อเมา อ่าวทุ่งคา-สวี ปากน้ำละแม	๑๑, ໔ ଠ๑.๑	สมบูรณ์ปานกลาง	หญ้าเงาแคระ	เปลี่ยนแปลงตามสภาพ ธรรมชาติ
สุราษฎร์ธานี-อ่าวบ้านดอน อ่าวนางกำ เกาะพะงัน เกาะสมุย เกาะแตน เกาะนกตะเภา เกาะเต่า	ରମ,ୟ ୭୦ .ଝ	สมบูรณ์ดี	หญ้าใบมะกรูด หญ้าเงาแคระ หญ้าคาทะเล	ตะกอนจากธรรมชาติ ซึ่งมีปริมาณมากในบาง บริเวณ เช่น บริเวณ แหลมใหญ่ เป็นต้น กิจกรรม ของมนุษย์ เช่น การพัฒนา ชายฝั่ง เป็นต้น
นครศรีธรรมราช- เกาะท่าไร่ อ่าวเตล็ด	ඉඳව. ව	สมบูรณ์ปานกลาง	หญ้าคาทะเล หญ้าชะเงาเต่า	แหล่งหญ้าทะเลขนาดเล็ก อาจมีการเปลี่ยนแปลง ตามฤดูกาล
พัทลุง-เกาะหมาก บ้านเกาะยวน	<u> </u>	สมบูรณ์เล็กน้อย	หญ้าเงาแคระ	เปลี่ยนแปลงตามสภาพ ธรรมชาติ
สงขลา-ทะเลสาบสงขลาตอนกลาง เกาะหนู ปากคลองนาทับ	ඉ,୩/වම.ය	สมบูรณ์เล็กน้อย	หญ้าเงาแคระ หญ้ากุยช่ายเข็ม หญ้าใบมะกรูด	เปลี่ยนแปลงตามสภาพ ธรรมชาติ
ปัตตานี -คลองยามู อ่าวปัตตานี	ල්,ආඳ්ම, ප්	สมบูรณ์เล็กน้อย	หญ้าเงาแคระ หญ้าใบมะกรูด	การขุดลอกร่องน้ำ
นราธิวาส- คลองตากใบ อ่าวมะนาว	ଉଝିଉ.ଝ	สมบูรณ์ปานกลาง	หญ้าเงาแคระ หญ้ากุยช่ายเข็ม	การขุดลอกร่องน้ำ
ระนอง-บ้านบางจาก เกาะพะยาม บางเบน เกาะกำ เกาะล้าน	୭,୭୩୭.୦	สมบูรณ์ปานกลาง	หญ้าเงาแคระ หญ้าคาทะเล หญ้าใบมะกรูด	เปลี่ยนแปลงตามสภาพ ธรรมชาติ
พังงา-เกาะสุรินทร์ เกาะไข่ใหญ่ ทุ่งนาดำ เกาะพระทอง เกาะผ้า ทับละมุ อ่าวโต๊ะหนง ท่านุ่น แหลมสอม แหลมเรียง อ่าวย่านสะบ้า อ่าวมะขาม เกาะละวะใหญ่ เกาะยาวใหญ่ เกาะยาวน้อย อ่าวพังงา	୭୯,୩୭๖.୯	สมบูรณ์ดี- สมบูรณ์เล็กน้อย	หญ้าชะเงาใบฟัน เลื่อย หญ้าชะเงา ใบมน หญ้าใบมะกรูด หญ้าคาทะเล	เปลี่ยนแปลงตามสภาพ ธรรมชาติ

ตารางที่ ๒.๒๖ สถานภาพแหล่งหญ้าทะเลชายฝั่งทะเลของน่านน้ำไทย พ.ศ. ๒๕๕๐-๒๕๖๐ (ต่อ)

จังหวัด-การแพร่กระจาย	พื้นที่ (ไร่)	สถานภาพ (๒๕๕๐-๒๕๖๐)	ชนิดเด่น	สาเหตุการเสื่อมโทรม
ภูเก็ต- หาดในยาง บ้านท่าฉัตรชัย อ่าวป่าคลอก อ่าวภูเก็ต เกาะตะเภา ใหญ่ อ่าวตั้งเข็น อ่าวฉลอง เกาะโหลน	ී ,ය්ම්	สมบูรณ์ดี- สมบูรณ์เล็กน้อย	หญ้าคาทะเล หญ้าชะเงาใบฟัน เลื่อย หญ้าชะเงาใบมน หญ้าใบมะกรูด	เปลี่ยนแปลงตามสภาพ ธรรมชาติ บางพื้นที่ได้รับ ผลกระทบจากกิจกรรมการ พัฒนาชายฝั่ง
กระบี่-บ้านเตาถ่าน บ้านท่าเลน อ่าวท่าเลน แหลมหางนาค ปากคลองม่วง อ่าวไร่เลย์ หาดนพรัตน์ธารา ปากคลองจิหลาด เกาะด้ามหอก-ด้ามขวาน แหลมหิน เกาะศรีบอยา เกาะปู บ่อม่วง แหลมไทร เกาะลันตาใหญ่ เขาศิลามาก บ่อม่วง	୩ ୦,๙๕๘.๒	สมบูรณ์ดี- สมบูรณ์เล็กน้อย บางพื้นที่ เสื่อมโทรม เพราะถูกรบกวน	หญ้าคาทะเล หญ้าใบมะกรูด หญ้าชะเงาใบมน หญ้าชะเงา ใบฟันเลื่อย	เปลี่ยนแปลงตามสภาพ ธรรมชาติ
ตรัง-บ้านแหลมไทร อ่าวบุญคง อ่าวขาม เกาะค้างคาว ปากคลอง เกาะผี หาดหยงหลำ เกาะมุก ปากคลองเจ้าไหม เกาะตะลิบง เกาะสุกร	ຓຓ ,໐៦៦.໕	สมบูรณ์ดี- สมบูรณ์ ปานกลาง	หญ้าคาทะเล หญ้าใบมะกรูด	เปลี่ยนแปลงตามสภาพ ธรรมชาติ
สตูล-ปากบารา หมู่เกาะลิดี เกาะตันหยง เกาะฮันตู บ้านบากันโต๊ะทิด เกาะสาม เกาะผี บ้านตันหยงโป เกาะเกวเล็ก	ම,៧๙๖.๓	สมบูรณ์เล็กน้อย	หญ้าคาทะเล หญ้าใบมะกรูด	เปลี่ยนแปลงตามสภาพ ธรรมชาติ

หมายเหตุ: ระดับสถานภาพหญ้าทะเล

- เสื่อมโทรมเพราะถูกรบกวน หมายถึง ร้อยละการปกคลุมของหญ้าทะเล น้อยกว่า ๒๕ เพราะมีภัยคุกคามจากกิจกรรมของมนุษย์
- สมบูรณ์เล็กน้อย หมายถึง ร้อยละการปกคลุมของหญ้าทะเล ๒๕
- สมบูรณ์ปานกลาง หมายถึง ร้อยละการปกคลุมของหญ้าทะเล ๒๖-๕๐
- สมบูรณ์ดี หมายถึง ร้อยละการปกคลุมของหญ้าทะเล ๕๑-๗๕
- สมบูรณ์ดีมาก หมายถึง ร้อยละการปกคลุมของหญ้าทะเล มากกว่า ๗๕

ที่มา: กรมทรัพยากรทางทะเลและชายฝั่ง (๒๕๖๑ก)

๔) แนวปะการัง

แนวปะการังของประเทศไทย มีเนื้อที่รวมทั้งหมด ๑๕๘,๕๕ ไร่ แบ่งเป็นฝั่งทะเลอ่าวไทย ๗๕,๕๘๐ ไร่ และฝั่ง ทะเลอันดามัน ๗๓,๓๖๕ ไร่ เพิ่มขึ้นจาก พ.ศ. ๒๕๕๕ ที่มีพื้นที่ ๑๒๘,๒๕๖ ไร่ เนื่องจาก มีการพัฒนาเครื่องมือและเทคโนโลยี ที่ใช้ในการสำรวจและการขยายพื้นที่สำรวจไปยังแนวปะการังในพื้นที่น้ำลึกและกองหินใต้น้ำต่างๆ ที่เดิมไม่ได้มีการสำรวจโดยประเทศไทยมีแนวปะการังกระจายอยู่ตามจังหวัดชายทะเล ๑๖ จังหวัด ซึ่งจากการสำรวจของกรมทรัพยากรทางทะเล และชายฝั่ง พบว่า ปะการังของไทยมีประมาณ ๒๘๐ ชนิด จาก ๑๘ วงศ์ ๗๑ สกุล ซึ่งปะการังชนิดเด่นที่พบในน่านน้ำไทย ได้แก่ ปะการังโขด (Porites lutea) ปะการังเขากวาง (Acropora spp.) (กรมทรัพยากรทางทะเลและชายฝั่ง, ๒๕๖๑ก)

สถานภาพความสมบูรณ์ของแนวปะการังในจังหวัดต่างๆ ใน พ.ศ. ๒๕๕๘ กรมทรัพยากรทางทะเลและชายฝั่ง ได้สำรวจแนวปะการังที่เป็นตัวแทนของแนวปะการังในจังหวัดต่างๆ รวม ๑๕ จังหวัด พบว่า ในภาพรวมของประเทศปะการัง ส่วนใหญ่ ร้อยละ ๕.๗ มีสภาพสมบูรณ์ดี-ดีมาก โดยปะการังในพื้นที่ฝั่งอ่าวไทยที่มีสภาพความสมบูรณ์ดี-ดีมาก คิดเป็น ร้อยละ ๕.๐ และปะการังในฝั่งทะเลอันดามันมีสภาพความสมบูรณ์ดี-ดีมาก คิดเป็นร้อยละ ๖.๔ (ตารางที่ ๒.๒๗) (กรมทรัพยากรทางทะเลและชายฝั่ง, ๒๕๖๑ก)

ตารางที่ ๒.๒๗ สัดส่วนสถานภาพของแนวปะการัง (ร้อยละ) ในสภาพต่างๆ ในน่านน้ำไทย รายจังหวัด พ.ศ. ๒๕๕๘

Leim	จังหวัด	ขนาดพื้นที่		สภา	พความสมบูร	ณ์ (ร้อยละ))
เขต	ภงม.าผ	(ીંડ)	ดีมาก	ดี	ปานกลาง	เสียหาย	เสียหายมาก
อ่าวไทยฝั่งตะวันออก	ตราด	୭୩,୩୯๘.୦	ඉ.¢	ම.ම	೦ಡ.೬	ണണ.๕	હહ.હૈ
	จันทบุรี	0.6618	0.0	๗.๔	ಠಡ.ಡ	๔๙. ๑	୭୯.୩
	ระยอง	ണ,തഭ്ത.ഠ	డి.ప	ଉଟା.ଝ	ක.ම	ಠಡ.៧	@@ .O
	ชลบุรี	๖,๔୩७.୦	୭.๗	๙.ഩ	o.ම	m.dම	୭ଝ.୩
อ่าวไทยตอนกลาง	ประจวบคีรีขันธ์	๑,๔๕๐.๐	0.0	ල්.ම	ଜା.ଏଡ	໕ O.m	୭๔.๓
	ชุมพร	ස්,ඉ්රී.0	ත.ල්	ണ.ഭ്	୭ ୩.୭	ണഠ.ഠ	೬೦.೬
	สุราษฎร์ธานี	ගත්යම්	೦.೬	٥.0	೦೦.೯	ளள.ள	೬೬.ಜ
อ่าวไทยตอนล่าง	นครศรีธรรมราช	๔๑๒.୦	ని.డిప్	මඦ.๖	<u>@</u> @.&	0.0	๗.๐
	สงขลา	ට.ඔල්ම	୭୭.๔	මේ.ම්	(අ.ල්	0.0	ල්. විම
	ปัตตานี	ದಂ.0	්ශ.ප්ප්	ണണ.ണ	0.0	0.0	0.0
รวมฝั่งอ่าวไทย		୩๕,๕๙๐.๐	అ.డ	ണ.២	ඉප.0	ක ම්.ම්	ර ව.៧
ทะเลอันดามันตอนบน	ระนอง	ಠ,ಡಠಡ.೦	0.0	0.0	ේ.ම	ര๘.๓	୭ଟ.୭
	พังงา	o.අම්බ,අම්	. O	୦.๗	๗.๑	ಠಂ.ಡ	៧ ೦.ണ
	ภูเก็ต	om, <anb.0< td=""><td>o.</td><td>ම.ම</td><td>ේ.වීම</td><td>ರೆ.೦ಲೆ</td><td>m.ම<i>ල</i></td></anb.0<>	o. 	ම.ම	ේ.වීම	ರೆ.೦ಲೆ	m.ම <i>ල</i>
ทะเลอันดามันตอนล่าง	กระบี่	୭ ଝ୍,୦୩ଝ.୦	ල.0	୦.๗	െ.๔	ள ៧ .୦	๔ ಡ.ಡ
	ตรัง	ଗ,୦୭ଗ.୦	0.5	೦.೯	ଉ ଝ୍.๗	මය්.ඉ	රී ට.ബ
	สตูล	ଗଳ, ଝାଡମ୍ଡ.୦	๙.๘	೦.%	ണ๘.ഩ	ಠಂ.๔	නි. ම
รวมฝั่งทะเลอันดามัน		തിണ,ണ്മൂ്.0	ഇ. ബ	๔.๑	೯೯.ಜ	മ ⊄.0	๕๓. ๘
รวมทั้งประเทศ		<u>ೂ</u> ಡ್ಡ,ನಿಟ್ಟಿ.0	മ.o	ണ.ബ	೦€.ನ	ඕය.ள	డం. ๑

ที่มา: กรมทรัพยากรทางทะเลและชายฝั่ง (๒๕๖๑ก)

ความเสื่อมโทรมของแนวปะการังในประเทศไทยเกิดได้ทั้งสาเหตุจากธรรมชาติและกิจกรรมมนุษย์ ซึ่งส่วนใหญ่ ปะการังที่เสียหาย โดยสาเหตุจากธรรมชาติจะสามารถฟื้นตัวได้เองหากสภาพแวดล้อมกลับมาเหมาะสมกับการเจริญเติบโต ของแนวปะการัง ซึ่งการฟื้นตัวอาจใช้ระยะเวลาแตกต่างกันไปตามระดับความรุนแรง ทั้งนี้ ใน พ.ศ. ๒๕๖๐ ไม่พบรายงานการ ฟอกขาวของปะการังในบริเวณน่านน้ำไทย (กรมทรัพยากรทางทะเลและชายฝั่ง, ๒๕๖๑ก) สำหรับความเสียหายอันเกิดจาก กิจกรรมของมนุษย์ มักเป็นความเสียหายรุนแรงที่อาจเปลี่ยนสภาพแวดล้อมที่เหมาะสมของแนวปะการังไปอย่างถาวร ซึ่งสาเหตุความเสียหายของแนวปะการังที่พบใน พ.ศ. ๒๕๖๐ ไม่แตกต่างจากปีที่ผ่านๆ มา ที่พบส่วนใหญ่ ได้แก่ การขยายตัว ของการพัฒนาชายฝั่ง การก่อสร้างที่ก่อให้เกิดดินตะกอนลงสู่แหล่งปะการัง ซึ่งพบในแนวปะการังใกล้ชายฝั่งหรือบริเวณที่ เป็นแหล่งท่องเที่ยว เช่น แนวปะการังบริเวณเกาะภูเก็ต และเกาะสมุย เกาะพงัน จังหวัดสุราษฎร์ธานี เป็นต้น ทั้งนี้

แนวปะการังที่ใช้ประโยชน์ในแง่ของการเป็นแหล่งท่องเที่ยวที่หนาแน่น มักพบปัญหาการทิ้งสมอเรือในแนวปะการัง การเหยียบย่ำปะการัง การทิ้งขยะ และปล่อยสิ่งปฏิกูลที่ไม่มีการบำบัดลงสู่ทะเล รวมทั้ง น้ำเสียจากชุมชนชายฝั่งที่เกิดจาก สิ่งปฏิกูล ส่งผลทำให้สารอาหารเพิ่มขึ้น ก่อให้เกิดการเพิ่มจำนวนอย่างผิดปกติของแพลงก์ตอนพืช ซึ่งอาจส่งผลกระทบต่อ คุณภาพน้ำในแหล่งปะการัง ส่วนแนวปะการังทั่วไปที่อยู่ในบริเวณที่มีการใช้ประโยชน์ในแง่ของการเป็นแหล่งประมงพื้นบ้าน หรือบริเวณแนวปะการังห่างชายฝั่งที่ยากแก่การตรวจตราของเจ้าหน้าที่ เช่น บริเวณเกาะกระ จังหวัดนครศรีธรรมราช และเกาะโลซิน จังหวัดปัตตานี เป็นต้น มักพบการทำการประมงและมีเครื่องมือประมงตกค้างบริเวณแหล่งปะการัง (กรมทรัพยากรทางทะเลและชายฝั่ง, ๒๕๖๑ก)

เหตุการณ์ความเสียหายต่อแนวปะการังอันเกิดจากกิจกรรมของมนุษย์ ใน พ.ศ. ๒๕๖๐-๒๕๖๑ อาทิ กรณีเรือ นิชากร ๖ ทิ้งสมอในแนวปะการัง ทำให้สมอเรือเกี่ยวและลากแนวปะการังจนได้รับความเสียหายบริเวณด้านใต้ของอ่าวกล้วย เกาะราชาน้อย จังหวัดภูเก็ต (กรมทรัพยากรทางทะเลและชายฝั่ง, ๒๕๖๐ข) กรณีเรือเฟอร์รี่ของบริษัท ราชาเฟอร์รี่ จำกัด เกยตื้นบริเวณแนวปะการังท่าเทียบเรือท้องศาลา เกาะพะงัน จังหวัดสุราษฎร์ธานี (กรมทรัพยากรทางทะเลและชายฝั่ง, ๒๕๖๐ค) กรณีการลักลอบขโมยปะการังจานขนาดใหญ่อายุนับพันปีในถ้ำหน้าอ่าวกรวด เกาะเวียง จังหวัดชุมพร ซึ่งเป็นจุด ที่มีนักท่องเที่ยวมาเที่ยวชมที่สำคัญ โดยกรมทรัพยากรทางทะเลและชายฝั่งได้ดำเนินคดีกับผู้กระทำผิดแล้ว (กรมทรัพยากร ทางทะเลและชายฝั่ง, ๒๕๖๐ง)

๕) การกัดเซาะชายฝั่ง

ประเทศไทยมีชายฝั่งทะเลยาว ประมาณ ๓,๑๕๑.๑๓ กิโลเมตร ครอบคลุมจังหวัดชายฝั่งทะเล ๒๓ จังหวัด ทั้งนี้ จากการสำรวจแนวชายฝั่งประเทศไทย พ.ศ. ๒๕๖๐ โดยกรมทรัพยากรทางทะเลและชายฝั่ง พบปัญหาการกัดเซาะชายฝั่ง โดยมีพื้นที่ชายฝั่งที่ถูกกัดเซาะเป็นระยะทาง ๗๐๔.๔๔ กิโลเมตร คิดเป็นร้อยละ ๒๒.๓๕ ของความยาวชายฝั่งทั้งหมด เพิ่มขึ้น จาก พ.ศ. ๒๕๕๙ ที่มีพื้นที่ชายฝั่งที่ถูกกัดเซาะเป็นระยะทาง ๖๑๙.๐๐ กิโลเมตร คิดเป็นร้อยละ ๑๙.๖๔ ของความยาวชายฝั่ง ทั้งหมด โดยพื้นที่ชายฝั่งที่ถูกกัดเซาะดังกล่าว ได้รับการดำเนินการแก้ไขแล้ว ใน พ.ศ. ๒๕๖๐ เป็นระยะทาง ๕๕๘.๗๑ กิโลเมตร คิดเป็นร้อยละ ๗๙.๓๑ ของพื้นที่ชายฝั่งที่ถูกกัดเซาะทั้งหมด และยังคงเหลือพื้นที่กัดเซาะที่ยังไม่ได้รับการแก้ไขเป็น ระยะทางประมาณ ๑๔๕.๗๓ กิโลเมตร ซึ่งอยู่ในเขตจังหวัดสงขลามากที่สุด (ตารางที่ ๒.๒๘) (กรมทรัพยากรทางทะเลและ ชายฝั่ง, ๒๕๖๑ก)



ตารางที่ ๒.๒๘ สรุปข้อมูลพื้นที่กัดเซาะชายฝั่งรายจังหวัด พ.ศ. ๒๕๖๐

หน่วย: กิโลเมตร

	ลื้ พื _่	นที่ประสบปั	ญหากัดเ	ซาะ	พื้น	ที่ที่ไม่มีการ	กัดเซาะ		พื้นที่อื่น ฯ	า	
จังหวัด	ยังไม	่ดำเนินการเ	เก้ไข	ดำเนิน	สะสม	สะสม	พื้นที่	พื้นที่	พื้นที่	्र व सुरु	รวม
	รุนแรง	ปานกลาง	น้อย	การ แก้ไขแล้ว	มาก	น้อย น้อย	สมดุล	ก่อสรู้าง รุกล้ำ	หัวหาด	พื้นที่ ปากแม่น้ำ	ความยาว
ตราด	೧.೮ದ	-	୭୯.୩୩	ଉ ଝି.๗๓	ම.දීට	0.&&	୯୭. ୯୭	๗.๗๔	୭୯.୯๕	డి.డ్	ବୋୟ.ଡଝ
จันทบุรี	-	-	ಠಿಶಿ.ಡಠಿ	ಂಡ.៦ಡ	-	୦.୦๗	ണണ.๔๒	๔.๑๙	ම්බ.ය්	๓.๐๓	೦೦೯.೦೯
ระยอง	ට.මට	តា.៤័តា	0.00	୭୭.๘๗	ರಿ.ರಿ	0.000๕๑	೬ೆದ.ದ೬	ಡ.ಡಡ	ಡ.೬೮	ඉ.ඉ¢	ඉට ී .වඉ
ชลบุรี	-	-	೦.೯೦	ව ේඅප	೦.೯೯	-	ണ്യ.നഠ	୭ଝ୍.୩୦	ണ്	೦.ಡ೬	ଗୋଠ.ଗୋ
ฉะเชิงเทรา	0.00	-	-	ඉඉ.දීට	ම.໔៦	-	ඉ.ස්ල්	-	-	୦.ଖ๔	රේන.ප්ල
สมุทรปราการ	๗.๓๐	-	ට.ම්ම	๔ ๔.๘೦	-	-	७.ಡ๔	-	-	ම.ම๔	ଝଖ.๔୦
กรุงเทพมหานคร	-	-	-	๗.๑๑	-	-	-	-	-	-	๗.๑๑
สมุทรสาคร	-	-	-	ආ ය. ්ත	-	-	అ.డడ	-	-	೦.ಡಡ	๔๒.୦๔
สมุทรสงคราม	-	-	-	୭ଝ୍.ଝ୍ଝ	-	-	៦.๙๘	-	-	ଭ.๗ଭ	୭୯.୭୩
เพชรบุรี	ണ.๘๑	೦.೬ೆಡ	මේ.ම	රෙග. රීරී	-	-	៤೦.೬೫	0.00	-	ඉ.๙๕	ୟ ଝା.ଖଡ
ประจวบคีรีขันธ์	೦.೬೬	ලම්.0	ണ.៧២	๕୦.๗๒	ල්ම.ම	೦.೬೮	രിയി.	o.m/5	ഭ്ഭ്.തണ	ෙ .යෙ	७ ೯५.ಡ೯
ชุมพร	-	-	-	on.๕๗	c.m5	-	කරීව.ළුග්	๔.๗๘	๗୦.๔๓	೦ರ.ಅ	୭୯୯:୩୩
สุราษฎร์ธานี	೦.๔๙	0.90	ඉ.මඳ	ಡ.៧७	O.M.	೦.೬೦	ಂಶಿವ.ನಂ	ବ.๗ବ	ಡ.៣៤	5.៤७	ବଝ୍ଟୋ.କମ
นครศรีธรรมราช	๔.๔๘	-	ක්.ම්	୯ ଟା.ମାମ	೦.೬೬	ම.ද්ව	രണ⊄.๔๒	-	ണണ.ണബ	હૈ.હહૈ	ම් ක්වාය්ම
สงขลา	ාම.ටද්	୦.୩๕	๔.๗๓	ണ๕.๗๑	ළු.ම්	-	ಜ ಶ.ಡ๔	-	ඉ.ඳ්ම	ଭ.ଖଠ	ඉඳ්ය.๕๓
ปัตตานี	๗.๒๑	-	୦ ๕.๗๘	මග.මඦ	5.೬೬	-	ಡಶಿ.೬೮	ണ.ଡାଡା	೦.៦๙	ಠ.ಡಡ	ଉଝ୍ଠ.୦୩
นราธิวาส	೦.ಡಠ	-	ണ.๗๕	ම๗.๓๑	තුල්.ම	-	७೦.ಡ๕	-	ଭ.ଝିମା	මට.ම	ଝ୍ଜା.୦๒
ระนอง	dd.0	୦.๗๓	ണ.๕๐	කිල්.නී	o.01	-	തൈ.ඦ	೦.៦ಡ	୭୯.୩୯	೦೦.೫೦	୭୬.୧୯
พังงา	ඉ.ඉෆ්	೦.೯೯	ଇ.ଭା	<u> ๔.๔๓</u>	-	-	ଉ ଝିଲ.๗୭	ಠ.๙๘	ഠർ.അന	කළු.මදී	ම් කිස්. ඔස්
ภูเก็ต	೦.೬೦	೦.७๔	o.bm	මണ.๔๘	୦.୦୩	-	ಡ ಡ.៧២	ම.ස	ය ම. ීෙ	ണ.ಡ៧	මටම.ස්ඝ
กระบี่	-	೦.៤៥	ල්ශ.ම	ದ.ದದ	-	-	೦೦ಡ.ಡೆ	ണ.๕๘	ද්ව.වස්	මම.ඦඁ	୭୦୩.୩๙
ตรัง	୦.๗๓	o.ma	-	ഭ്.ണഭ്	-	-	ದದ.៤៤	ඉ.୦๙	මට.ബബ	୦୩.୭୩	on๕.on
สตูล	0.80	-	-	්තම.මෙම	-	-	๑๑೦.៦ಡ	ඉ.ඉදී	೦೯.ಶಡ	මේ.සය්	කෙලේම
	๔๒.๑๗	๗.๖๔	ದ್ದ.ಬ್	ଝଝ୍ୟ:୩୭	ල්ශ.ටම්	ටම්.ක	ತ್ರಂ.ಶಿಜ್.೦೬	ල්ක.නල්	೬೦៦.ದ೦	ඉඳුම්.දේම	
รวม		୩୦๔	dd			m.ckmd, ක්)lei		ଶାଇଙ୍ଘ.୭୯		ள,๑๕๑.๑๓

ที่มา: กรมทรัพยากรทางทะเลและชายฝั่ง (๒๕๖๑ก)

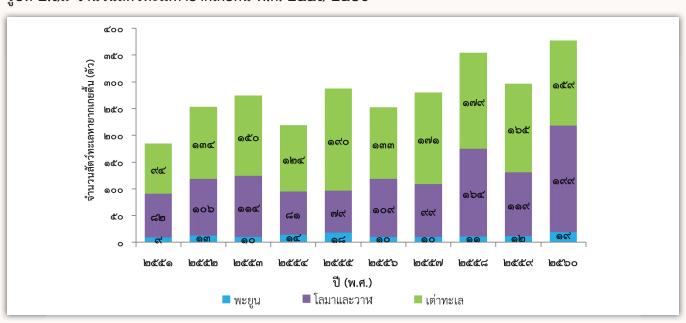


b) สัตว์ทะเลหายาก

สัตว์ทะเลหายากในน่านน้ำไทย ประกอบด้วย กลุ่มสัตว์ทะเล ๓ กลุ่ม ได้แก่ เต่าทะเล (Sea Turtles) พะยูน (Dugong) โลมาและวาฬ (Dolphins and Whales) ซึ่งทั้งหมดถูกจัดเป็นสัตว์ป่าสงวนและสัตว์ป่าคุ้มครองตามพระราชบัญญัติ สงวนและคุ้มครองสัตว์ป่า พ.ศ. ๒๕๓๕ ว่าด้วยการห้ามล่า ห้ามค้า ห้ามครอบครอง ห้ามเพาะพันธุ์ โดยมีผลครอบคลุมไปถึง ไข่ ซาก ตลอดจนชิ้นส่วนต่างๆ ของสัตว์เหล่านั้นด้วย นอกจากนี้ สัตว์ทะเลหายากยังถูกจัดให้อยู่ในบัญชีรายชื่อของอนุสัญญา ว่าด้วยการค้าระหว่างประเทศซึ่งชนิดสัตว์ป่าและพืชป่าที่ใกล้สูญพันธุ์ (CITES) โดยเต่าทะเลทุกชนิด พะยูน และโลมาอิรวดี อยู่ในภาวะใกล้สูญพันธุ์อย่างยิ่ง (กรมทรัพยากรทางทะเลและชายฝั่ง, ๒๕๖๐จ) ทั้งนี้ ใน พ.ศ. ๒๕๖๑ กระทรวง ทรัพยากรธรรมชาติและสิ่งแวดล้อม ได้ออกกฎกระทรวงกำหนดให้สัตว์ป่าบางชนิดเป็นสัตว์ป่าคุ้มครอง (ฉบับที่ ๔) พ.ศ. ๒๕๖๑ อาศัยอำนาจตามความในพระราชบัญญัติสงวนและคุ้มครองสัตว์ป่า พ.ศ. ๒๕๓๕ เพิ่มสัตว์ทะเลหายากและ ใกล้สูญพันธุ์ เป็นสัตว์ป่าคุ้มครอง ลงในราชกิจจานุเบกษา เมื่อวันที่ ๓ กรกฎาคม ๒๕๖๑ แบ่งเป็น กลุ่มปลากระเบนราหู น้ำเค็ม ๖ ชนิด คือ ปลากระเบนปีศาจครีบโค้ง ปลากระเบนปีศาจครีบสั้น ปลากระเบนปีศาจแคระ ปลากระเบนปีศาจ หางหนาม ปลากระเบนแมนต้าแนวประการัง และปลากระเบนแมนต้ายักษ์ กลุ่มปลาฉนาก ๔ ชนิด คือ ปลาฉนากเขียว ปลาฉนากปากแหลม ปลาฉนากฟันเล็ก และปลาฉนากยักษ์ ปลาโรนิน ๑ ชนิด คือ ปลาโรนินหรือปลากระเบนท้องน้ำ และ ปลากระเบนราหูน้ำจืด ๑ ชนิด คือ ปลากระเบนราหูน้ำจืดหรือปลากระเบนเจ้าพระยา (กฎกระทรวงกำหนดให้สัตว์ป่า บางชนิดเป็นสัตว์ป่าคุ้มครอง (ฉบับที่ ๔), ๒๕๖๑)

สำหรับสถิติการเกยตื้นของสัตว์ทะเลหายาก ใน พ.ศ. ๒๕๖๐ พบสัตว์ทะเลหายากเกยตื้น จำนวน ๓๗๗ ตัว ประกอบด้วย เต่าทะเล จำนวน ๑๕๙ ตัว โลมาและวาฬ จำนวน ๑๙๙ ตัว และพะยูน จำนวน ๑๙ ตัว ซึ่งเพิ่มขึ้นจาก พ.ศ. ๒๕๕๙ ที่มีสัตว์ทะเลหายากเกยตื้น ๒๙๖ ตัว ประกอบด้วย เต่าทะเล จำนวน ๑๖๕ ตัว โลมาและวาฬ จำนวน ๑๑๙ ตัว และพะยูนจำนวน ๑๒ ตัว โดยสาเหตุการเกยตื้นส่วนใหญ่ของเต่าทะเลเกิดจากการติดเครื่องมือประมง การติดเศษอวน หลงทิศ การกินขยะ และติดเชื้อในกระแสโลหิต ในส่วนของกลุ่มโลมาและวาฬ มีสาเหตุการเกยตื้นส่วนใหญ่มาจากการป่วย ตามธรรมชาติ ในส่วนของพะยูนพบสาเหตุการเกยตื้นส่วนใหญ่มาจากการป่วยตามธรรมชาติเช่นกัน เมื่อพิจารณาในช่วง พ.ศ. ๒๕๕๑-๒๕๖๐ การเกยตื้นของสัตว์ทะเลหายากมีแนวโน้มเพิ่มขึ้น (รูปที่ ๒.๑๗) (กรมทรัพยากรทางทะเลและชายฝั่ง, ഉട്ടോവ)

รูปที่ ๒.๑๗ จำนวนสัตว์ทะเลหายากเกยตื้น พ.ศ. ๒๕๕๑-๒๕๖๐



ที่มา: กรมทรัพยากรทางทะเลและชายฝั่ง (๒๕๖๑ก)

๗) ขยะทะเล

กรมทรัพยากรทางทะเลและชายฝั่ง ได้เก็บข้อมูลชนิดและปริมาณขยะทะเลจากทั้งในทะเลและชายหาด ใน พ.ศ.๒๕๖๐ พบขยะทะเล จำนวน ๓๙,๙๖๗ ชิ้น ในขณะที่ พ.ศ. ๒๕๕๙ มีจำนวน ๔๑,๗๖๗ ชิ้น โดยขยะทะเลที่มีจำนวน มากที่สุด ๓ ลำดับแรก ใน พ.ศ. ๒๕๖๐ ได้แก่ ถุงพลาสติกอื่นๆ จำนวน ๙,๘๗๘ ชิ้น ขวดเครื่องดื่ม (พลาสติก) จำนวน ๖,๙๙๘ ชิ้น และขวดเครื่องดื่ม (แก้ว) จำนวน ๖,๒๘๔ ชิ้น ตามลำดับ เมื่อเทียบกับ พ.ศ. ๒๕๕๙ พบว่าขยะถุงพลาสติกอื่นๆ ยังคงเป็นขยะที่พบมากที่สุดเป็นลำดับแรก (กรมทรัพยากรทางทะเลและชายฝั่ง, ๒๕๖๑ก)

ทั้งนี้ จากการศึกษาปริมาณขยะลอยน้ำบริเวณปากแม่น้ำในอ่าวไทยตอนบน โดยศูนย์วิจัยและพัฒนาทรัพยากร ทางทะเลและชายฝั่งอ่าวไทยตอนบน ซึ่งเก็บตัวอย่างขยะลอยน้ำในปากแม่น้ำเจ้าพระยา ปากแม่น้ำท่าจีน ปากแม่น้ำแม่กลอง ปากแม่น้ำบางปะกง และปากแม่น้ำบางตะบูน จำนวน ๔ ครั้งต่อปี ใน พ.ศ. ๒๕๖๐ พบว่า บริเวณปากแม่น้ำเจ้าพระยามีขยะ ทะเลลอยน้ำ (ชิ้นและน้ำหนัก) ที่ไหลออกจากปากแม่น้ำ ใน ๑ วัน มีจำนวน ๔๗๖,๓๑๕ ชิ้นต่อวัน หรือ ๔,๒๗๕ กิโลกรัม ต่อวัน และจากการคำนวณหาปริมาณของขยะลอยน้ำที่ไหลออกจากปากแม่น้ำแต่ละแห่งในอ่าวไทยตอนบน ใน ๑ ปี พบว่า ปากแม่น้ำเจ้าพระยา มีปริมาณขยะไหลออกสูงที่สุด ๑๓๗,๔๕๒,๐๑๑ ชิ้นต่อปี หรือ ๑,๔๒๕ ตันต่อปี ส่วนปริมาณของ ขยะลอยน้ำที่ไหลเข้าสู่ปากแม่น้ำแต่ละแห่งในอ่าวไทยตอนบน ใน ๑ ปี พบว่า ปากแม่น้ำเจ้าพระยามีปริมาณขยะไหลเข้า สูงที่สุด ๓๒,๕๐๓,๘๖๗ ชิ้นต่อปี (๑๙๘ ตันต่อปี) หากจำแนกประเภทขยะลอยน้ำที่ไหลผ่านเข้าและออกปากแม่น้ำเจ้าพระยาใน ๑ วัน ตามประเภทกิจกรรมการใช้ประโยชน์ พบว่า ส่วนใหญ่เป็นขยะจากกิจกรรมชายฝั่งและการพักผ่อน รองลงมาเป็น ขยะจากกิจกรรมการประมงและเดินเรือ (กรมทรัพยากรทางทะเลและชายฝั่ง, ๒๕๖๑ข)

นอกจากนี้ ปัญหาขยะทะเลในบริเวณชายหาดท่องเที่ยวของประเทศไทยมีแนวโน้มเพิ่มสูงขึ้น โดยมีรายงาน การสำรวจขยะชาดหาดและขยะหน้าดิน ซึ่งพบว่า ขยะพลาสติกเป็นขยะชนิดเด่น คิดเป็นร้อยละ ๑๐ ของขยะทั่วโลก ดังนั้น จึงมีความจำเป็นที่ต้องมีการศึกษาเพื่อความเข้าใจต่อสถานการณ์การปนเปื้อนของไมโครพลาสติกทั้งในบริเวณชายหาด ท่องเที่ยวและในตะกอนดิน รวมถึงการจำแนกลักษณะขนาดของพลาสติก เพื่อความเข้าใจในสถานการณ์เบื้องต้นของขยะ ประเภทไมโครพลาสติกในประเทศไทย ซึ่งจะนำไปสู่แนวทางการจัดการปัญหาขยะทะเลที่ยั่งยืนในอนาคต (กรมทรัพยากร ทางทะเลและชายฝั่ง, ๒๕๕๗)



๒.๖.๒ ผลกระทบ

๑) ทรัพยากรประมง

ประเทศไทยประสบปัญหาทรัพยากรประมงทะเลเสื่อมโทรม จากการทำประมงผิดกฎหมายขาดการรายงาน และไร้การควบคุม หรือ Illegal Unregulated and Unreported Fishing ซึ่งจะส่งผลกระทบต่อทรัพยากรสัตว์น้ำ ที่เป็นแหล่งอาหารสำคัญของมนุษย์ แม้ว่าจะมีการออกกฎระเบียบเพื่อจัดการปัญหาการทำประมง แต่มีข้อจำกัด เช่น การ บังคับใช้กฎหมายการประมงที่ไม่มีประสิทธิภาพเพียงพอ การขาดการควบคุมการเพิ่มจำนวนเรือประมงและการไม่ทำตาม ข้อกำหนดที่ต้องบันทึกและรายงานข้อมูลสัตว์น้ำที่จับได้ และการเข้าไปทำการประมงในพื้นที่ห้ามทำ เป็นต้น ทำให้สหภาพยุโรป ออกมาตรการให้ประเทศไทยปรับเปลี่ยนนโยบายในการจัดการกับปัญหาดังกล่าว ซึ่งประเทศไทยได้เร่งปรับปรุงกฎหมาย กฎระเบียบต่างๆ เพื่อแก้ไขปัญหาการทำประมงของไทยให้เป็นไปตามหลักสากล และสอดคล้องกับกฎระเบียบของสหภาพ ยุโรป รวมทั้งแก้ไขปัญหาโดยนำแนวทางการบริหารจัดการทรัพยากรประมงตามค่าผลผลิตสูงสุดที่ยั่งยืน (Maximum Sustainable Yield: MSY) มาใช้ในการบริหารจัดการ ส่งผลให้ทรัพยากรประมงทะเล ใน พ.ศ. ๒๕๖๐ เริ่มพื้นตัวขึ้น (กรมทรัพยากรทางทะเลและชายฝั่ง, ๒๕๖๑ก)

๒) ป่าชายเลน

การพัฒนาพื้นที่ชายฝั่งทำให้เกิดการเปลี่ยนแปลงพื้นที่ป่าชายเลนเพื่อนำไปใช้ประโยชน์ในด้านต่างๆ ซึ่งเกิด ผลกระทบต่อระบบนิเวศป่าชายเลนหลายประการ อาทิ อุณหภูมิน้ำสูงขึ้น ปริมาณธาตุอาหารลดลง ความเค็มเพิ่มขึ้น น้ำขุ่นข้น มีปริมาณสารพิษในน้ำ เกิดการพังทลายของดิน มีการเปลี่ยนแปลงชนิด ปริมาณและลักษณะโครงสร้างของพืชและ สัตว์น้ำ ที่สำคัญคือมีผลกระทบต่อความสมดุลของระบบนิเวศในป่าชายเลนและระบบนิเวศอื่นในบริเวณชายฝั่งและใกล้เคียง ป่าชายเลน ซึ่งจะส่งผลกระทบไปถึงเศรษฐกิจและประชาชนและของประเทศโดยรวม (กรมทรัพยากรทางทะเลและชายฝั่ง, ม.ป.ป.)

๓) หญ้าทะเลและแนวปะการัง

ความเสื่อมโทรมของหญ้าทะเลและแนวปะการังในประเทศไทยเกิดได้ทั้งสาเหตุจากธรรมชาติและกิจกรรม มนุษย์ สาเหตุจากธรรมชาติ เช่น การเปลี่ยนแปลงสภาพภูมิอากาศ การเพิ่มขึ้นอย่างผิดปกติของอุณหภูมิน้ำทะเล คลื่นลม รุนแรง การระบาดของศัตรูตามธรรมชาติ เช่น ดาวมงกุฎหนาม เป็นต้น สำหรับสาเหตุจากมนุษย์ ได้แก่ การขยายตัวของ การพัฒนาชายฝั่ง การก่อสร้างที่ก่อให้เกิดดินตะกอนลงสู่แหล่งหญ้าทะเลและปะการัง ตลอดจนการท่องเที่ยว (กรมทรัพยากร ทางทะเลและชายฝั่ง, ๒๕๖๑ก)

๔) การกัดเซาะชายฝั่งทะเล

การกัดเซาะชายฝั่งทะเลเป็นปัญหาที่เกิดขึ้นมาอย่างยาวนาน การเปลี่ยนแปลงทางชายฝั่งเนื่องจากกระบวนการ ตามธรรมชาติ ที่เกิดจากปัจจัยตามธรรมชาติ ได้แก่ คลื่น กระแสน้ำ และน้ำขึ้น-น้ำลง ส่งผลต่อกระบวนการชายฝั่งและธรณี สัณฐานชายฝั่ง ทำให้การเปลี่ยนแปลงเกิดขึ้นอยู่เสมอและแตกต่างกันออกไปในแต่ละพื้นที่และฤดูกาล ทำให้เกิดพื้นที่สะสมตัว รวมถึงพื้นที่กัดเซาะ การกัดเซาะชายฝั่ง เนื่องจากกิจกรรมของมนุษย์ โดยกิจกรรมต่างๆ ของมนุษย์ที่เข้าไปชะลอหรือกิดขวาง กระบวนการสร้างสมดุลของชายฝั่งจนเกิดผลกระทบต่อการเคลื่อนที่ของตะกอนตามธรรมชาติ จนอาจเกิดการกัดเซาะ ชายฝั่งขึ้น ได้แก่ การสร้างเขื่อนหรือฝายกั้นแม่น้ำลำคลองที่ขัดขวางตะกอนที่จะเข้ามาเติมชายฝั่ง การสร้างสิ่งก่อสร้าง บริเวณชายฝั่งรูปแบบต่างๆ ทั้งที่สร้างลงไปในทะเล สร้างยื่นออกจากชายฝั่ง และสร้างบนชายหาด ทั้งนี้ ล้วนส่งผลให้เกิดการ กัดเซาะ นอกจากนี้ การบุกรุกทำลายพื้นที่ป่าชายเลนก็ส่งผลให้เกิดการกัดเซาะอย่างรุนแรงในพื้นที่หาดโคลนเช่นกัน ปัญหา การกัดเซาะชายฝั่งได้ส่งผลกระทบต่อชีวิตและทรัพย์สินของประชาชน และหน่วยงานภาครัฐ ทำให้สูญเสียศักยภาพของ



แหล่งท่องเที่ยว สภาพสังคม และระบบนิเวศที่เปลี่ยนแปลงไป และมีผลกระทบต่อประชาชนที่อาศัยอยู่บริเวณพื้นที่ชายฝั่ง อีกทั้งพื้นที่ชายฝั่งยังมีความสำคัญทางด้านเศรษฐกิจหลายด้าน อาทิ การท่องเที่ยว อุตสาหกรรม เกษตรกรรม เพาะเลี้ยง สัตว์น้ำ ประมงชายฝั่ง ซึ่งสามารถสร้างอาชีพและรายได้ต่อชุมชนและประเทศอย่างมาก นอกจากนี้ ยังมีผลกระทบ ต่อระบบนิเวศและแหล่งทรัพยากรธรรมชาติ ซึ่งประกอบด้วย ป่าชายเลน แนวปะการัง และหญ้าทะเลอีกด้วย (กรมทรัพยากร ทางทะเลและชายฝั่ง, ๒๕๖๑ก)

๕) สัตว์ทะเลหายาก

สาเหตุการเกยตื้นสำหรับสัตว์ทะเลหายากจำพวกเต่าทะเลและพะยูนส่วนใหญ่เกิดจากติดเครื่องมือประมงเป็น อันดับหนึ่ง ร้อยละ ๗๔ และ ๘๘ ตามลำดับ ส่วนกลุ่มโลมาและวาฬป่วยตามธรรมชาติมากกว่าร้อยละ ๖๐ นอกจากนี้ ยังพบว่า มีเต่าทะเลเกยตื้นเพราะเครื่องมือประมง ติดเศษอวนที่ถูกทิ้งเป็นขยะทะเล ถูกเอ็นรัดเนื้อตายและขาดกลายเป็นเต่าพิการ การกลืนกินขยะทะเล การถูกเรือชนตายและโดนใบพัดเรือ ส่วนพะยูนพบว่า ถูกเครื่องมือประมงหลายชนิด เสี่ยงทำให้ อวัยวะขาดและพิการ (กรมทรัพยากรทางทะเลและชายฝั่ง, ๒๕๖๑ค)

b) ขยะทะเล

จากการศึกษาของกรมทรัพยากรทางทะเลและชายฝั่ง โดยศึกษาจากซากสัตว์ทะเลหายากที่ตายเกยตื้นในพื้นที่ ทะเลอ่าวไทยและอันดามัน ตั้งแต่เดือนตุลาคม ๒๕๕๙ ถึงเดือนกันยายน ๒๕๖๐ พบว่า มีสัตว์ทะเลหายากที่ได้รับผลกระทบ จากขยะทะเล จำนวน ๘๔ ตัว คิดเป็น ร้อยละ ๑๖.๒๒ ของสัตว์ทะเลหายากเกยตื้นทั้งหมด จำแนกได้เป็นผลกระทบที่เกิด จากการกินขยะทะเลมากที่สุด จำนวน ๔๗ ตัว คิดเป็น ร้อยละ ๙.๐๗ ของสัตว์ทะเลหายากเกยตื้นทั้งหมด (กรมทรัพยากร ทางทะเลและชายฝั่ง, ๒๕๖๑ง)

นอกจากนี้ มีรายงานการแพร่กระจายของไมโครพลาสติกอยู่ในหลายส่วนของสิ่งแวดล้อม เช่น ชายหาด ตะกอนดินในปากแม่น้ำ ชายฝั่ง และในมวลน้ำ เป็นต้น แม้จะมีกฎหมายสากลที่เกี่ยวกับการควบคุมมลพิษจากพลาสติก เพื่อลดปริมาณของพลาสติกที่ลงสู่ทะเล แต่ขยะพลาสติกก็ยังมีโอกาสสะสมอยู่ในทะเลและมหาสมุทร โดยไมโครพลาสติก ทำให้เกิดผลกระทบต่อสิ่งแวดล้อมทางทะเลได้หลายประการ เช่น การกินไมโครพลาสติกของสิ่งมีชีวิตในทะเล การเป็นวัสดุ ตัวกลางในการสะสมสารพิษอินทรีย์ในห่วงโซ่อาหาร หรือการปลดปล่อยพลาสติไซเซอร์ที่มีอยู่ในตัวไมโครพลาสติกเอง สู่สิ่งแวดล้อม เป็นต้น (Cole et al., 2011)

๒.๖.๓ การดำเนินงาน

๑) การจัดทำแผนและมาตรการป้องกัน

กรมประมงและกรมทรัพยากระทางทะเลและชายฝั่ง มีการดำเนินการ (กรมทรัพยากรทางทะเลและชายฝั่ง, ๒๕๖๑ก) ดังนี้

๑.๑) แก้ไขและขจัดปัญหาการทำประมงผิดกฎหมายขาดการรายงานและไร้การควบคุม (Illegal Unreported and Unregulated Fishing: IUU Fishing) ให้ถูกต้องตามกฎหมายและเป็นไปตามหลักสากล ได้แก่ การปรับปรุงระบบและ การบริหารจัดการด้านประมง เช่น การลดขนาดของเรือประมง การปรับปรุงระบบฐานข้อมูลเรือประมงและแรงงานประมง การติดตามควบคุมและเฝ้าระวังการทำประมงของเรือประมงไทยให้เป็นระบบและมีประสิทธิภาพ การควบคุมเรือประมง นอกน่านน้ำไทยด้วยการเข้าร่วมเป็นภาคีความตกลงภายใต้กฎหมายทางทะเล การปรับปรุงระบบการตรวจสอบย้อนกลับ (Traceability) และการจัดตั้งศูนย์บัญชาการ แก้ไขปัญหาการทำประมงผิดกฎหมาย โดยให้กองทัพเรือและ ศูนย์ประสานงานการปฏิบัติในการรักษาผลประโยชน์ของชาติทางทะเล (ศรชล.) เป็นหน่วยงานหลัก เป็นต้น นอกจากนี้ ยังมี การดำเนินงานตามแผนปฏิบัติการระดับชาติว่าด้วยการป้องกัน ยับยั้งและขจัดการทำการประมงที่ผิดกฎหมาย ขาดการ

รายงาน และไร้การควบคุม พ.ศ. ๒๕๕๘-๒๕๖๒ และแผนการบริหารจัดการประมงของประเทศไทย นโยบา<mark>ยแห่งชาติ</mark> ด้านการจัดการประมงทะเล พ.ศ. ๒๕๕๘-๒๕๖๒

- ๑.๒) ปรับปรุงและบังคับใช้กฎหมาย ได้แก่ การตราพระราชกำหนดการประมง พ.ศ. ๒๕๕๘ และ พระราชกำหนดการประมง (ฉบับที่ ๒) พ.ศ. ๒๕๖๐ การแก้ไขกฎกระทรวงคุ้มครองแรงงานประมงทะเล พ.ศ. ๒๕๕๗ การบังคับใช้กฎหมายกับเรือประมงที่ทำการประมงนอกน่านน้ำ โดยไม่ได้รับอนุญาต และการแก้ไขปัญหาการค้ามนุษย์ ในภาคการประมง
- ๑.๓) จัดการทรัพยากรทางทะเลและชายฝั่งที่สำคัญ ได้แก่ การจัดทำแผนปฏิบัติการพื้นที่เป้าหมายป้องกันและ ปราบปรามการบุกรุกพื้นที่ป่าชายเลน การอนุรักษ์และฟื้นฟูป่าชายเลน ปะการัง และหญ้าทะเล ด้วยการใช้มาตรการ ด้านกฎหมาย และข้อบังคับในการควบคุมและการส่งเสริมการมีส่วนร่วมของชุมชนในการอนุรักษ์และใช้ประโยชน์อย่างถูกวิธี รวมทั้งจัดทำแนวทางการจัดทำแผนและกิจกรรมการบริหารจัดการขยะทะเลร่วมกัน
- െ.๔) ดำเนินงานตามพระราชบัญญัติส่งเสริมการบริหารจัดการทรัพยากรทางทะเลและชายฝั่ง พ.ศ. ๒๕๕๘ เพื่อให้มีการบริหารจัดการทรัพยากรทางทะเลและชายฝั่ง การบำรุงรักษา การอนุรักษ์ การฟื้นฟูทรัพยากรทางทะเล และชายฝั่ง และการป้องกันการกัดเชาะชายฝั่ง รวมทั้งให้ประชาชนและชุมชนในท้องถิ่นได้มีส่วนร่วมในการปลูก การบำรุงรักษา การอนุรักษ์ และการฟื้นฟูทรัพยากรทางทะเลและชายฝั่งอย่างสมดุลและยั่งยืน (พระราชบัญญัติส่งเสริม การบริหารจัดการทรัพยากรทางทะเลและชายฝั่ง, ๒๕๕๘)

๒) การอนุรักษ์และฟื้นฟู

กรมทรัพยากรทางทะเลและชายฝั่ง ดำเนินการ (กรมทรัพยากรทางทะเลและชายฝั่ง, ๒๕๖๑ก) ดังนี้

๒.๑) ดำเนินโครงการป่าในเมือง เพื่อเพิ่มพื้นที่สีเขียวเป็นป่าในเมืองและเพื่อความสุขของประชาชน ตาม นโยบายรัฐบาล โดยดำเนินการสำรวจพื้นที่ป่าชายเลนที่เหมาะสม อยู่ใกล้แหล่งชุมชน เพื่อพัฒนาเป็นป่าในเมือง เป็นแหล่ง พักผ่อนหย่อนใจ ท่องเที่ยวเชิงอนุรักษ์ เรียนรู้นิเวศป่าชายเลน และเสริมสร้างการมีส่วนร่วมของภาคราชการ ท้องถิ่น และ ประชาชนในรูปแบบของประชารัฐ



๒.๒) จัดทำโครงการที่สอดคล้องกับนโยบายการป้องกันและปราบปรามการบุกรุกตัดไม้ทำลายป่า แก้ไขปัญหาการบุกรุกที่ดินป่าไม้ของรัฐบาล เพื่อหยุดยั้งการบุกรุกทำลายทรัพยากรป่าชายเลน และสอดคล้องตามยุทธศาสตร์การพิทักษ์ ทรัพยากรป่าไม้ตามแผนแม่บทการพิทักษ์ทรัพยากรป่าไม้ของชาติ โดยเร่งรัดตรวจสอบและทวงคืนผืนป่าจากนายทุน ที่ครอบครองพื้นที่ป่าที่ผิดกฎหมายและดำเนินการบังคับใช้กฎหมายอย่างเคร่งครัดกับผู้กระทำผิดกฎหมาย เพื่อพลิกฟื้นพื้นที่ ป่าชายเลนที่ถูกบุกรุกคืนสู่สภาพป่าสมบูรณ์ในอนาคตต่อไป โดยใน พ.ศ. ๒๕๖๐ ดำเนินการยึดคืนพื้นที่และดำเนินคดีแล้ว จำนวน ๓๘๑ คดี พื้นที่ตรวจยึดจับกุม ๑๖,๒๒๒.๗๑ ไร่ มีการออกคำสั่งให้ผู้บุกรุกออกจากพื้นที่รื้อถอนสิ่งปลูกสร้างและ ผลอาสินออกจากพื้นที่ และปักป้ายประกาศแสดงการเข้าครอบครองพื้นที่ ผลการดำเนินการรื้อถอน เนื้อที่ ๔,๖๙๐.๔๔ ไร่ อีกทั้งใน พ.ศ. ๒๕๖๑ ได้กำหนดเป้าหมายทวงคืนผืนป่าชายเลน จำนวน ๕,๐๐๐ ไร่

๒.๓) ดำเนินการฟื้นฟูแนวปะการังด้วยการปลูกเสริมจำนวน ๑๘๐ ไร่ (๒๘๘,๐๐๐ กิ่ง) ใน ๖ พื้นที่ๆ ละ ๓๐ ไร่ (๔๘,๐๐๐ กิ่ง) คือ (๑) เกาะมันใน จังหวัดระยอง (๒) เกาะมันกลาง จังหวัดระยอง (๓) เกาะทลุ จังหวัดประจวบคีรีขันธ์ (๔) เกาะเท่า จังหวัดสุราษฎร์ธานี (๕) เกาะราชาใหญ่ จังหวัดภูเก็ต และ (๖) เกาะไม้ท่อน จังหวัดภูเก็ต ในส่วนการจัดทำและ วางปะการังเทียมได้ดำเนินการ ตั้งแต่ พ.ศ. ๒๕๔๗ จนถึง พ.ศ. ๒๕๖๐ ทั้งฝั่งอ่าวไทยและอันดามัน จนเห็นผลสำเร็จได้มีสัตว์ ทะเลนานาชนิดมาอาศัย สามารถสร้างรายได้จากการจับสัตว์น้ำและการท่องเที่ยว โดยได้จัดวางปะการังเทียม รวมจำนวน ทั้งหมด ๑๒๒,๖๙๔ แท่ง ๑๒๓ แห่ง ๑๘ จังหวัด ได้แก่ จังหวัดตราด จันทบุรี ระยอง ชลบุรี เพชรบุรี ประจวบคีรีขันธ์ ชุมพร สุราษฎร์ธานี นครศรีธรรมราช สงขลา ปัตตานี ระนอง พังงา ภูเก็ต กระบี่ ตรัง สตูล และนราธิวาส เช่นเดียวกับกรมประมง ใน พ.ศ. ๒๕๖๐-๒๕๖๑ มีการดำเนินการจัดสร้างปะการังเทียมขนาดใหญ่จำนวน ๒ แห่ง ที่จังหวัดจันทบุรีและประจวบคีรีขันธ์ รวมถึงได้จัดสร้างปะการังเทียมขนาดเล็กเพื่อการประมง ๑๕ แห่ง

๒.๔) ดำเนินโครงการจัดการและช่วยเหลือสัตว์ทะเลหายากเกยตื้นเพื่อเพิ่มอัตรารอดของสัตว์ทะเลมีชีวิต ที่มาเกยตื้น โดยใน พ.ศ. ๒๕๖๐ มีการช่วยชีวิตสัตว์ทะเลหายากเกยตื้นรวม ๑๗๒ ตัว ส่วนใหญ่เป็นเต่าทะเล ซึ่งจำแนก ผลการช่วยชีวิตได้เป็น ๓ ส่วนด้วยกัน ได้แก่ ปล่อยคืนสู่ทะเลแล้ว ๗๑ ตัว อยู่ในระหว่างการพักฟื้น ๖๓ ตัว และเสียชีวิต ๓๘ ตัว

๓) การแก้ปัญหาการกัดเซาะชายฝั่งทะเล กรมทรัพยากรทางทะเลและชายฝั่ง ดำเนินการ ดังนี้

๓.๑) จัดทำแนวทางการจัดทำแผนงานโครงการป้องกันและแก้ไขปัญหาการกัดเซาะชายฝั่ง โดยบูรณาการ ร่วมกับหน่วยงานที่เกี่ยวข้อง เพื่อแก้ไขปัญหาการกัดเซาะชายฝั่ง และมุ่งเน้นความสอดคล้องกับธรรมชาติไม่ส่งผลต่อเนื่อง ไปยังพื้นที่ข้างเคียงเป็นหลัก แบ่งเป็น ๔ แนวทาง ๓ มาตรการ ๘ รูปแบบ คือ แนวทางการปรับสมดุลชายฝั่งโดยธรรมชาติ แนวทางการป้องกันปัญหาการกัดเซาะชายฝั่ง แนวทางการที่ไขปัญหาการกัดเซาะชายฝั่ง ถ้า ๓ มาตรการ ๘ รูปแบบ คือ มาตรการสีขาว หมายถึง การดำเนินการเพื่อลดผลกระทบต่อชีวิตและทรัพย์สินของประชาชน ที่อาจเกิดขึ้นจากการกัดเซาะชายฝั่ง ซึ่งดำเนินการในรูปแบบการกำหนดพื้นที่ลอยร่น ห้ามก่อสร้างหรือกระทำกิจกรรมที่เปลี่ยนแปลงสภาพสัณฐานชายหาดและ เนินทราย เพื่อให้ธรรมชาติปรับสมดุล มาตรการสีเขียว คือ การดำเนินการที่จะไม่ก่อให้เกิดผลกระทบกับพื้นที่ข้างเคียง เหมาะกับบริเวณชายฝั่งทะเลแบบปิดขนาดเล็ก ชายฝั่งที่มีความลาดชันต่ำ มี ๓ รูปแบบ การดำเนินการ คือ การปลูกป่า การพื้นฟูชายหาด และการปักเสาดักตะกอน เพื่อปลูกป่าชายเลน มาตรการสีเทา การดำเนินงานโดยใช้โครงสร้างทาง วิศวกรรม เพื่อให้เหมาะสมกับชายฝั่งที่มีคลื่นขนาดใหญ่และชายฝั่งมีความลาดชันสูง มีมาตรการดำเนินการทั้งหมด ๔ รูปแบบ คือ การสร้างเขื่อนกันคลื่นนอกชายฝั่ง รอดักทราย เขื่อนป้องกันตลิ่งริมทะเล และกำแพงป้องกันคลื่นริมชายหาด (กรมทรัพยากรทางทะเลและชายฝั่ง, ๒๕๖๑ก)

๓.๒) ศึกษาวิจัย พัฒนานวัตกรรมด้านต่างๆ และดำเนินการป้องกันและแก้ไขปัญหาการกัดเซาะชายฝั่ง ทั้งในพื้นที่หาดโคลนและหาดทราย อาทิ การปักไม้ไผ่ชะลอความรุนแรงของคลื่น การฟื้นฟูป่าชายเลน การถ่ายเททราย พร้อมทั้งเผยแพร่องค์ความรู้ด้านการกัดเซาะชายฝั่งให้กับหน่วยงานที่เกี่ยวข้อง เพื่อให้ประชาชนในพื้นที่ได้ตระหนักถึงสาเหตุ ของปัญหาและแนวทางการแก้ไขปัญหาการกัดเซาะชายฝั่ง รวมถึงการบูรณาการการทำงานร่วมกับหน่วยงานที่เกี่ยวข้อง และประชาชนผู้มีส่วนได้ส่วนเสีย เพื่อให้เกิดการแก้ปัญหาอย่างเป็นระบบและยั่งยืน (กรมทรัพยากรทางทะเลและชายฝั่ง, ๒๕๖๑ก)

๔) การจัดการปัญหาขยะทะเล

กรมทรัพยากรทางทะเลและชายฝั่ง กรมควบคุมมลพิษ สำนักงานสิ่งแวดล้อมภาค และสำนักงาน ทรัพยากรธรรมชาติและสิ่งแวดล้อมจังหวัด ดำเนินการจัดการปัญหาแพขยะบริเวณชายหาดทุ่งวัวแล่น อำเภอปะทิว จังหวัด ชุมพร เป็นกรณีเร่งด่วน โดยกรมทรัพยากรทางทะเลและชายฝั่ง ประสานกับ GISDA เพื่อตรวจสอบทิศทางการเคลื่อนตัวของ ขยะ (โดยใช้ดาวเทียม) เพื่อแจ้งเรือให้เร่งออกไปกำจัดขยะบริเวณกลางทะเล ดำเนินการเก็บกู้ขยะทั้งหมดใส่เรือ และนำเข้า ฝั่งเพื่อไปกำจัดตามหลักวิชาการที่ถูกต้องต่อไป และได้ประสานกับหน่วยงานต่างๆ ที่เกี่ยวข้อง รวมทั้ง จังหวัด ท้องถิ่น ภาคเอกชน และชุมชนชายฝั่ง เพื่อบูรณาการร่วมกันจัดทำแผนแม่บท/แผนปฏิบัติงานเฉพาะแห่ง และนำเสนอคณะกรรมการ ทรัพยากรทางทะเลและชายฝั่งจังหวัด ให้เสนอต่อคณะกรรมการนโยบายและแผนการบริหารจัดการทรัพยากรทางทะเลและ ชายฝั่งแห่งชาติต่อไป

นอกจากนี้ การบริหารจัดการทรัพยากรธรรมชาติและสิ่งแวดล้อมที่เกี่ยวข้องกับด้านทรัพยากรทางทะเลและชายฝั่ง มีความสอดคล้องกับแผนจัดการคุณภาพสิ่งแวดล้อม พ.ศ. ๒๕๖๐-๒๕๖๔ ในยุทธศาสตร์ที่ ๑ การจัดการทรัพยากรธรรมชาติ อย่างสมดุลและเป็นธรรม ตามกลยุทธ์ที่ ๑.๑ การจัดการทรัพยากรธรรมชาติเพื่อการอนุรักษ์ ฟื้นฟู และใช้ประโยชน์ อย่างยั่งยืน และกลยุทธ์ที่ ๑.๒ การมีส่วนร่วมในการอนุรักษ์ทรัพยากรธรรมชาติให้เกิดความยั่งยืน

๒.๖.๔ สรุปและข้อเสนอแนะ

สถานการณ์ทรัพยากรทางทะเลและชายฝั่ง จากการสำรวจของกรมประมง พบว่า ใน พ.ศ. ๒๕๖๐ ทรัพยากรประมง มีความอุดมสมบูรณ์ เพิ่มขึ้นจาก พ.ศ. ๒๕๕ และจากการสำรวจของกรมทรัพยากรทางทะเลและชายฝั่ง พบว่า สถานการณ์ การกัดเซาะชายฝั่ง ใน พ.ศ. ๒๕๖๐ มีพื้นที่ชายฝั่งที่ถูกกัดเซาะเป็นระยะทางประมาณ ๗๐๔.๔๔ กิโลเมตร เพิ่มขึ้นจาก พ.ศ. ๒๕๕๙ ที่มีพื้นที่ประมาณ ๖๑๙.๐๐ กิโลเมตร โดยมีพื้นที่ชายฝั่งได้รับการดำเนินการแก้ไขแล้ว เป็นระยะทาง ๕๕๘.๗๑ กิโลเมตร คิดเป็นร้อยละ ๗๙.๓๑ ของพื้นที่ชายฝั่งที่ถูกกัดเซาะทั้งหมด ในส่วนของสัตว์ทะเลหายากเกยตื้น ใน พ.ศ. ๒๕๖๐ มีจำนวน ๓๗๗ ตัว เพิ่มขึ้นจาก พ.ศ. ๒๕๕๙ ที่มีจำนวน ๒๙๖ ตัว สำหรับสถานการณ์ปะการังฟอกขาว ใน พ.ศ. ๒๕๖๐ ไม่พบรายงานการฟอกขาวของปะการังในบริเวณน่านน้ำไทย นอกจากนี้ แหล่งหญ้าทะเลตามชายฝั่งทะเล ในน่านน้ำไทย โดยรวมในช่วง พ.ศ. ๒๕๕๐-๒๕๖๐ ยังมีความอุดมสมบูรณ์ ร้อยละ ๘๐ และในส่วนของขยะทะเล พบว่า ปริมาณขยะทะเลจากทั้งในทะเลและชายหาด ใน พ.ศ. ๒๕๖๐ ขยะที่พบมากที่สุด คือ ขยะจากพลาสติก

หน่วยงานที่เกี่ยวข้องได้มีการดำเนินงานขับเคลื่อนแผนและมาตรการป้องกัน การทำประมงผิดกฎหมาย ปรัปปรุง และบังคับใช้กฎหมาย อาทิ การตราพระราชกำหนดการประมง (ฉบับที่ ๒) พ.ศ. ๒๕๖๐ แก้ไขกฎกระทรวงคุ้มครองแรงงาน ประมงทะเล พ.ศ. ๒๕๕๗ และการบังคับใช้กฎหมายกับเรือประมงที่ทำการประมงนอกน่านน้ำ โดยไม่ได้รับอนุญาต จัดทำ แผนงานโครงการป้องกันและแก้ไขปัญหาการกัดเซาะชายฝั่ง โดยมุ่งเน้นความสอดคล้องกับธรรมชาติไม่ส่งผลต่อเนื่องไปยัง พื้นที่ข้างเคียง รวมทั้งดำเนินงานตามพระราชบัญญัติส่งเสริมการบริหารจัดการทรัพยากรทางทะเลและชายฝั่ง พ.ศ. ๒๕๕๘ นอกจากนี้ ยังมีการดำเนินโครงการป่าในเมือง โดยมีการสำรวจพื้นที่ป่าชายเลนที่เหมาะสม อยู่ใกล้แหล่งชุมชน เพื่อพัฒนาเป็นป่าในเมือง เป็นแหล่งพักผ่อนหย่อนใจ ท่องเที่ยวเชิงอนุรักษ์ เรียนรู้นิเวศป่าชายเลน และเสริมสร้างการมี

ส่วนร่วมของภาคราชการ ท้องถิ่น และประชาชนในรูปแบบของประชารัฐ และดำเนินการฟื้นฟูแนวปะการังด้วยการปลูกเสริม รวมทั้งช่วยเหลือสัตว์ทะเลหายากเพื่อเพิ่มอัตราการรอดชีวิตจากการเกยตื้น ตลอดจนการจัดการปัญหาแพขยะในทะเล โดยเร่งเก็บกู้ขยะและนำเข้าฝั่งเพื่อไปกำจัดตามหลักวิชาการ (รูปที่ ๒.๑๘)

สำหรับแนวทางการดำเนินงานเพื่อบริหารจัดการทรัพยากรทางทะเลและชายฝั่งในระยะต่อไป มีดังนี้ ข้อเสนอแนะทั่วไป

๑) สนับสนุนการสร้างขีดความสามารถในการสำรวจข้อมูลและการศึกษาวิจัยทางด้านวิทยาศาสตร์ทางทะเล ทั้งภายในและภายนอกน่านน้ำไทย เพื่อให้มีข้อมูลที่ทันสมัยในการติดตามประเมินผลและบริหารจัดการในการแก้ไขปัญหา ให้เกิดความยั่งยืน

หน่วยงานรับผิดชอบหลัก ได้แก่ กรมทรัพยากรทางทะเลและชายฝั่ง กรมประมง กรมเจ้าท่า สำนักงานพัฒนา วิทยาศาสตร์และเทคโนโลยีแห่งชาติ สำนักงานคณะกรรมการวิจัยแห่งชาติ และสำนักงานกองทุนสนับสนุนการวิจัย

๒) ส่งเสริมความรู้ ความเข้าใจ เกี่ยวกับผลกระทบต่อป่าชายเลน หญ้าทะเล และปะการัง จากการประกอบกิจการ ต่างๆ เช่น การประมง และธุรกิจการท่องเที่ยว เป็นต้น รวมทั้งการสร้างความตระหนักในการปกป้องและรักษาในรูปแบบ ต่างๆ เช่น การจัดกิจกรรมอนุรักษ์ป่าชายเลน หรือฟื้นฟูแนวปะการัง เป็นต้น

หน่วยงานรับผิดชอบหลัก ได้แก่ กรมทรัพยากรทางทะเลและชายฝั่ง กรมประมง กรมส่งเสริมคุณภาพ สิ่งแวดล้อม และกรมส่งเสริมการปกครองท้องถิ่น

๓) ศึกษาวิจัยและดำเนินมาตรการเพื่อป้องกันและฟื้นฟูชายฝั่งทะเลที่ถูกกัดเซาะ เพื่อเป็นกลไกการสนับสนุน การแก้ไขปัญหาอย่างเหมาะสมตามหลักวิชาการ โดยมุ่งเน้นการศึกษาโครงสร้างที่ไม่ก่อให้เกิดผลกระทบต่อเนื่องจากการ ป้องกันและฟื้นฟูการกัดเซาะชายฝั่ง

หน่วยงานรับผิดชอบหลัก ได้แก่ กรมทรัพยากรทางทะเลและชายฝั่ง สำนักงานกองทุนสนับสนุนการวิจัย และ สำนักงานคณะกรรมการวิจัยแห่งชาติ

๔) ศึกษาวิจัยการแพร่กระจายของไมโครพลาสติกในสิ่งแวดล้อมของประเทศไทย เช่น ชายหาด ตะกอนดินในปาก แม่น้ำ ชายฝั่ง และในมวลน้ำ เป็นต้น เพื่อความเข้าใจต่อสถานการณ์การปนเปื้อนของไมโครพลาสติกและนำไปสู่การแก้ไข ปัญหาอย่างยั่งยืน

หน่วยงานรับผิดชอบหลัก ได้แก่ กรมทรัพยากรทางทะเลและชายฝั่ง สำนักงานกองทุนสนับสนุนการวิจัย และ สำนักงานคณะกรรมการวิจัยแห่งชาติ

ข้อเสนอแนะเชิงนโยบาย

๑) พัฒนาการบริหารจัดการและองค์กร อาทิ จัดทำนโยบายชาติทางทะเล โดยการปรับปรุงและพัฒนาต่อยอดจาก แผนความมั่นคงแห่งชาติทางทะเล พ.ศ. ๒๕๕๘-๒๕๖๔ และจัดทำแผนเชิงพื้นที่ทางทะเลเพื่อการบริหารกิจกรรมให้มีความ เหมาะสมกับพื้นที่ รวมทั้งส่งเสริมการมีส่วนร่วมและสร้างองค์ความรู้ ความเข้าใจในการรักษาผลประโยชน์ของชาติทางทะเล โดยมุ่งเน้นการมีส่วนร่วมของชุมชน และการสร้างเครือข่ายองค์กรระดับชุมชนในจังหวัดชายทะเล

หน่วยงานรับผิดชอบหลัก ได้แก่ กรมทรัพยากรทางทะเลและชายฝั่ง กรมประมง กรมเจ้าท่า และกรมส่งเสริม การปกครองท้องถิ่น

รูปที่ ๒.๑๘ แรงขับเคลื่อน แรงกดดัน สถานการณ์ ผลกระทบ และการตอบสนอง: ทรัพยากรทางทะเลและชายฝั่ง

ปัจจัยงับเคลื่อน (Driving Force: D)

- การพัฒนาพื้นที่ชายฝั่งทะเล
- การขยายตัวทางการท่องเที่ยว
- การเปลี่ยนแปลงสภาพภูมิอากาศ



ปัจจัยกดดัน (Pressure: P)

- การพัฒนาเกินความสามารถในการรองรับ ของพื้นที่
- ภัยธรรมชาติและการกัดเซาะชายฝั่ง
- การปล่อยของเสียออกสู่สภาพแวดล้อม
- การทำการประมงโดยขาดการควบคุม
- จำนวนนักท่องเที่ยวเพิ่มขึ้น



การตอบสนอง (Response: R)

- จัดทำแผนและมาตรการป้องกันการทำประมง ผิดกฎหมาย ปรัปปรุงและบังคับใช้กฎหมาย อาทิ การตราพระราชกำหนดการประมง (ฉบับที่ ๒) พ.ศ. ๒๕๖๐ แก้ไขกฎกระทรวงคุ้มครองแรงงาน ประมงทะเล พ.ศ. ๒๕๕๗ และการบังคับใช้กฎหมาย กับเรือประมงที่ทำการประมงนอกน่านน้ำ โดยไม่ได้รับอนุญาต
- การอนุรักษ์และฟื้นฟูแนวปะการัง
- ดำเนินโครงการจัดการและช่วยเหลือสัตว์ทะเล หายากเกยตื้น
- จัดทำแผนงานต่อโครงการป้องกันและแก้ไขปัญหา การกัดเซาะชายฝั่งทะเล ๒๓ จังหวัด พร้อมกำหนด มาตราการป้องกันและแก้ไข ๓ มาตรการ รวมทั้ง ถ่ายทอดความรู้ด้านการกัดเซาะชายฝั่งแก่หน่วยงาน และประชาชนให้เกิดการแก้ไขอย่างเป็นระบบ
- การส่งเสริมการมีส่วนร่วมของชุมชนในการอนุรักษ์ ทรัพยากรทางทะเลและชายฝั่ง
- การจัดการปัญหาขยะทะเล





- ทรัพยากรประมงมีความอุดมสมบูรณ์ เพิ่าเกิ้าม
- การกัดเซาะชายฝั่งเพิ่มขึ้น
- จำนวนสัตว์ทะเลหายากเกยตื้นเพิ่มขึ้น
- แหล่งหญ้าทะเลยังคงมีความอุดมสมบูรณ์
- ไม่พบรายงานปะการังฟอกขาว
- ปริมาณขยะทะเลลดลง







พลกระทบ (Impact: I)

- ปริมาณทรัพยากรสัตว์น้ำ
- การเปลี่ยนแปลงพื้นที่ป่าชายเลน
- การกัดเซาะชายฝั่ง
- ระบบนิเวศและทรัพยากรเปลี่ยนแปลง และเสื่อมโทรมลง



യ.ഗ

ความหลากหลายทางชีวภาพ

๒.๗.๑ สถานการณ์

ประเทศไทยมีความหลากหลายทางชีวภาพ ทั้งชนิดพันธุ์ พันธุกรรม และระบบนิเวศ โดยมีจุลินทรีย์ไม่น้อยกว่า ๒๐๐,๐๐๐ ชนิด พืชที่มีท่อลำเลียงและพืชไม่มีท่อลำเลียงไม่น้อยกว่า ๑๔,๐๐๐ ชนิด หรือคิดเป็นร้อยละ ๔ ของพืชที่จำแนก ชนิดได้แล้วทั่วโลก สัตว์มีกระดูกสันหลังไม่น้อยกว่า ๔,๐๐๐ ชนิด หรือคิดเป็นร้อยละ ๘ ของสัตว์มีกระดูกสันหลังทั่วโลก สัตว์ไม่มีกระดูกสันหลังไม่น้อยกว่า ๘๐,๐๐๐ ชนิด หรือคิดเป็นร้อยละ ๖ ของสัตว์ไม่มีกระดูกสันหลังทั่วโลก และปลา ไม่น้อยกว่า ๒,๐๐๐ ชนิด หรือคิดเป็น ร้อยละ ๑๐ ของปลาที่จำแนกแล้วในโลก (สำนักงานนโยบายและแผนทรัพยากรธรรมชาติ และสิ่งแวดล้อม, ๒๕๖๐ก)

๑) ภัยคุกคาม

ประเทศไทยได้มีการสำรวจและประเมินสถานภาพชนิดพันธุ์ที่ถูกคุกคามของสัตว์มีกระดูกสันหลัง ใน พ.ศ. ๒๕๕๘ จำนวน ๒,๒๗๖ ชนิด พบว่า สูญพันธุ์แล้ว จำนวน ๘ ชนิด ได้แก่ สมัน กูปรี กระชู่ แรด นกพงหญ้า นกข้อนหอยใหญ่ นกหัวขวานด่างหน้าผากเหลือง และปลาหวีเกศ โดยมีสถานภาพสูญพันธุ์ในธรรมชาติ จำนวน ๔ ชนิด ส่วนชนิดพันธุ์ ที่อยู่ในสถานภาพที่ถูกคุกคาม (Threatened Species) มีจำนวน ๕๖๙ ชนิด คิดเป็นร้อยละ ๑๒.๐๓ ของชนิดพันธุ์ในไทย จำแนกเป็น มีแนวโน้มใกล้สูญพันธุ์ (Vulnerable: VU) จำนวน ๒๘๒ ชนิด ใกล้สูญพันธุ์ (Endangered: EN) จำนวน ๑๘๕ ชนิด และใกล้สูญพันธุ์อย่างยิ่ง (Critically Endangered: CR) จำนวน ๑๐๒ ชนิด โดยสัตว์เลื้อยคลาน สัตว์สะเทินน้ำ สะเทินบก และปลา ตามลำดับ ทั้งนี้ ชนิดพันธุ์สัตว์มีกระดูกสันหลังในประเทศไทย มีจำนวน ๔,๗๑๑ ชนิด (ตารางที่ ๒.๒๙) (สำนักงานนโยบายและแผนทรัพยากรธรรมชาติและสิ่งแวดล้อม, ๒๕๖๐ข) เมื่อเปรียบเทียบกับ พ.ศ. ๒๕๕๖ ซึ่งมีการสำรวจ และประเมินสถานภาพชนิดพันธุ์ที่ถูกคุกคามของสัตว์มีกระดูกสันหลัง จำนวน ๔,๗๒๒ ชนิด พบว่า ใน พ.ศ. ๒๕๕๘ สัตว์มีกระดูกสันหลังที่อยู่ในสถานภาพชนิดพันธุ์ที่ถูกคุกคาม เพิ่มขึ้นจาก พ.ศ. ๒๕๕๖ จำนวน ๑๔ ชนิด ประกอบด้วย ปลา จำนวน ๖ ชนิด สัตว์เลื้อยคลานและสัตว์สะเทินน้ำ สะเทินบกมีสถานภาพถูกคุกคามจำนวนเท่าเดิม ทั้งนี้ เมื่อพิจารณาในช่วง พ.ศ. ๒๕๔๘-๒๕๕๘ พบว่า สัตว์มีกระดูกสันหลัง ที่อยู่ในสถานภาพชนิดพันธุ์ที่ถูกคุกคามมีแนวโน้มเพิ่มขึ้น โดยเฉพาะสัตว์เลี้ยงลูกด้วยนม สัตว์เลื้อยคลาน และสัตว์สะเทินน้ำ สะเทินบก (รูปที่ ๒.๑๙) (Office of Natural Resources and Environmental Policy and Planning, 2015)





ตารางที่ ๒.๒๙ สัตว์มีกระดูกสันหลังที่ได้ประเมินสถานภาพชนิดพันธุ์ที่ถูกคุกคามของประเทศไทย พ.ศ. ๒๕๕๙

					จำนวนชนิดพ้	จำนวนชนิดพันธุ์ที่มีการประเมินสถานภาพการถูกคุกคาม	นสถานภาพ	การถูกคุกคาม			
มูล มูลกำไกรเอกมาเรอง	จำนวน สกิดพ้าร์		9		ชนิดพันธุ์ที่ถูกคุกคาม	ถูกคุกคาม		e a	กลุ่มที่	۵	รวม
	ในโทย	สูญพันธุ์	ลูญพนรุ ในธรรมชาติ	ใกล้สูญพันธุ์ อย่างยิ่ง	ใกล้ สูญพันธุ์	มีแนวโน้ม ใกล้สูญพันธุ์	รวม	เกลถูก คุกคาม	เป็นกังวล น้อยที่สุด	ขอมูล ไม่เพียงพอ	ชนิดพันธุ์ ที่ประเมิน
สัตว์เลี้ยงลูกด้วยนม	नाद्	A	ı	യി	0,8	Q Q	ത്രൈ	ош	මඳීන්	യ	भाद्रह
นก	ଉଠେ'ଡ	ಟ	වි	କ୍ଷ	3	olm	യെ	ඉඉම	mOm	ed	ଉଚ୍ଚ୍ଚ
สัตว์เลื้อยคลาน	ലഭില	ı	6	අ	യെ	Q ₆	ઇ	ඉද	అస్థ	9	ണൽ២
สัตว์สะเทินน้ำสะเทินบก	<u>©</u>	ı	ı	ı	A	9	જ	987	@O@	രബ്	ම දීන්
ปลา	ම,ශ්ල දී	6	6	ල්ව	P P	දමෙ	ම ර	S.	ı	606	ണ്യാ
รวม	ഭ്യനിന	৫	Ы	@ 0@	9 8	මයිම	ಕ್ಕಿಂಬ	ய ல்	ര,ിജണണ	ലെ	പ്രഞ്യാ

สูญพันธุ์ (Extinct: EX) หมายถึง ขนิดพันธุ์ที่สูญพันธุ์เปแล้ว โดยมีหลักฐานที่น่าเชื่อถือเกี่ยวกับการตายของชนิดพันธุ์นี้ตัวสุดท้าย หมายเหตุ:

สูญพันธุ์ในธรรมชาติ (Extinct in the wild: EW) หมายถึง ชนิดพันธุ์ที่ไม่มีรายงานว่า พบอาศัยอยู่ในถิ่นที่อยู่อาศัยตามธรรมชาติ

ใกล้สูญพันธุ์อย่างยิ่ง (Critically Endangered: CR) หมายถึง ชนิดพันธุ์ที่มีความเสี่ยงสูงต่อการสูญพันธุ์จากพื้นที่ธรรมชาติในขณะนี้

ใกล้สูญพันธุ์ (Endangered: EN) หมายถึง ชนิดพันธุ์ที่กำลังอยู่ในภาวะอันตรายที่ใกล้จะสุญพันธุ์ใปจากโลกหรือสุญพันธุ์ใปจากแหล่งที่มีการกระจายพันธุ์อยู่ ถ้าปัจจัยต่างๆ ที่เป็นสาเหตุให้เกิดการสูญพันธุ์ยังดำเนินต่อไป

มีแนวโนมใกล้สูญพันธุ์ (Vulnerable: VU) หมายถึง ชนิดพันธุ์ที่เข้าสู่ภาวะใกล้สูญพันธุ์ในอนาคตอันใกล้ถ้ายังคงมีปัจจัยต่างๆ อันเป็นสาเหตุให้ชนิดพันธุ์นั้นสูญพันธุ์

ใกล้ถูกคุกคาม (Near Threatened: NT) หมายถึง ชนิดพันธุ์ที่มีแนวโน้มอาจถูกคุมคามในอนาคตอันใกล้ เนื่องจากปัจจัยต่างๆ ยังไม่มีผลกระทบมาก

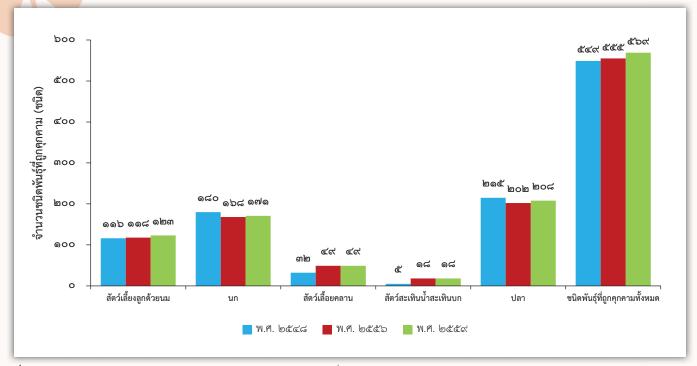
กลุ่มที่เป็นกังวลน้อยที่สุด (Least Concern: LC) หมายถึง ชนิดพันธุ์ที่ไม่ได้อยู่ในกลุ่มใกล้สูญพันธุ์อย่างยิ่ง ใกล้สูญพันธุ์ มีแนวโน้มใกล้สูญพันธุ์ หรือกลุ่มใกล้ถูกคุมคาม

ข้อมูลไม่เพียงพอ (Data Deficient: DD) หมายถึง ชนิดพันธุ์ที่มีข้อมูลไม่เพียงพอที่จะวิเคราะห์ถึงความเสียงต่อการสูญพันธุ์โดยตรงหรือโดยอ้อม ชนิดพันธุ์กลุ่มนี้มีความจำเป็น ต่อการจัดหาความรู้เพิ่มเติมจากการศึกษาวิจัยในอนาคต

ที่มา: สำนักงานนโยบายและแผนทรัพยากรธรรมชาติและสิ่งแวดล้อม (๒๕๖๐ฃ)



รูปที่ ๒.๑๙ จำนวนชนิดพันธุ์สัตว์มีกระดูกสันหลังที่ถูกคุกคาม พ.ศ. ๒๕๔๘ ๒๕๕๖ และ ๒๕๕๙



ที่มา: ดัดแปลงจาก สำนักงานนโยบายและแผนทรัพยากรธรรมชาติและสิ่งแวดล้อม (๒๕๖๐ข) และ Office of Natural Resources and Environmental Policy and Planning (2015)

๒) ถิ่นที่อยู่อาศัย

พื้นที่ชุ่มน้ำ ° เป็นถิ่นที่อยู่อาศัยของสิ่งมีชีวิตนานาชนิด แบ่งตามลักษณะของถิ่นที่อยู่อาศัย เป็น ๒ ประเภท ได้แก่ พื้นที่ชุ่มน้ำชายฝั่งทะเลและพื้นที่ชุ่มน้ำในแผ่นดิน (สำนักงานนโยบายและแผนทรัพยากรธรรมชาติและสิ่งแวดล้อม, ๒๕๕๒) โดยประเทศไทยมีพื้นที่ชุ่มน้ำครอบคลุมพื้นที่อย่างน้อย ๒๒,๘๔๕,๑๐๐ ไร่ หรือคิดเป็น ร้อยละ ๗๕ ของพื้นที่ประเทศไทย แบ่งเป็น พื้นที่น้ำจืด ร้อยละ ๔๔.๘ และพื้นที่น้ำเค็ม ร้อยละ ๕๕.๒ ซึ่งคุณค่าโดยรวมของพื้นที่ชุ่มน้ำ ได้แก่ เป็นแหล่งน้ำ แหล่งกักเก็บน้ำฝนและน้ำท่า ป้องกันน้ำเค็มไม่ให้รุกเข้ามาในแผ่นดิน ป้องกันชายฝั่งพังทลาย ดักจับตะกอนและแร่ธาตุ ป้องกันภัยธรรมชาติต่างๆ เป็นแหล่งทรัพยากรและผลผลิตทางธรรมชาติที่มนุษย์เข้าไปใช้ผลประโยชน์ อาทิ แหล่งอาหารและ ยารักษาโรค แหล่งนันทนาการพักผ่อนท่องเที่ยว แหล่งรวบรวมความหลากหลายทางชีวภาพ พันธุ์พืช และพันธุ์สัตว์ รวมทั้ง มีความสำคัญทางนิเวศวิทยาและการอนุรักษ์ธรรมชาติ โดยเฉพาะอย่างยิ่งเป็นแหล่งของผู้ผลิตห่วงโซ่อาหาร มีความสำคัญ ด้านประวัติศาสตร์ วัฒนธรรม วิถีชีวิต ตลอดจนเป็นแหล่งศึกษาวิจัยทางธรรมชาติ (สำนักงานนโยบายและแผน ทรัพยากรธรรมชาติและสิ่งแวดล้อม, ๒๕๕๘)

หากพิจารณาจำแนกการเปลี่ยนแปลงพื้นที่ชุ่มน้ำของประเทศไทยในปัจจุบัน อาจจำแนกได้ ๒ ประเภท คือ (๑) พื้นที่ Ramsar Site ซึ่งพื้นที่ส่วนใหญ่อยู่ในความดูแลและกำหนดเป็นพื้นที่ที่สามารถอนุรักษ์ความหลากหลายของสิ่งแวดล้อมได้ โดยมีหน่วยงานของรัฐเป็นผู้ดูแล จึงยังไม่มีการเปลี่ยนแปลงสภาพพื้นที่ ทั้งนี้ นโยบายการท่องเที่ยวในแต่ละพื้นที่

พื้นที่ชุ่มน้ำ (Wetlands) หมายถึง ที่ลุ่ม ที่ราบลุ่ม ที่ชื้นแฉะ พรุ แหล่งน้ำ ทั้งที่เกิดขึ้นเองตามธรรมชาติและที่มนุษย์สร้างขึ้นทั้งที่มีน้ำขัง หรือ น้ำท่วมอยู่ ถาวรและชั่วครั้งชั่วคราว ทั้งที่เป็นแหล่งน้ำนิ่งและน้ำไหล ทั้งที่เป็นน้ำจืด น้ำกร่อย และน้ำเค็ม รวมไปถึงชายฝั่งทะเลและที่ในทะเลในบริเวณซึ่งเมื่อน้ำ ลดลงต่ำสุด มีความลึกของระดับน้ำไม่เกิน ๖ เมตร

อาจส่งผลกระทบต่อการเปลี่ยนแปลงของลักษณะระบบนิเวศ รวมถึงคุณภาพของน้ำได้ (๒) พื้นที่ชุ่มน้ำทั่วไป ซึ่งจากการ สำรวจข้อมูลจากหน่วยงานที่เกี่ยวข้อง โดยเฉพาะลำห้วยขนาดเล็ก บึง และหนองน้ำธรรมชาติจะหมดสภาพไปเป็นส่วนใหญ่ เนื่องจากมีการใช้ที่ดินเพื่อการพัฒนาพื้นที่ในรูปแบบของการขยายชุมชนและการเกษตรกรรมเป็นหลัก ทั้งนี้ จากข้อมูลแผนที่ ภาพถ่ายทางอากาศสีของกรมพัฒนาที่ดิน ในช่วง พ.ศ. ๒๕๕๘-๒๕๕๙ พบว่า มีพื้นที่ชุ่มน้ำทั่วไป ประมาณ ๓,๔๔๕,๘๐๔ ไร่ แบ่งเป็น พื้นที่หนอง บึง ทะเลสาบ ประมาณ ๑,๕๖๗,๕๘๐ ไร่ พื้นที่ลุ่ม ประมาณ ๑,๔๘๒,๖๑๖ ไร่ และพื้นที่พรุ ประมาณ ๓๙๕,๖๐๘ ไร่ ตามลำดับ (กรมพัฒนาที่ดิน, ๒๕๖๑)

ประเทศไทยมีพื้นที่ชุ่มน้ำที่มีความสำคัญระหว่างประเทศ (Ramsar Site: แรมซาร์ไซต์) รวมทั้งสิ้น ๑๔ แห่ง ชีพี้นที่รวมกันประมาณ ๒,๘๓๗,๘๐๖ ไร่ แบ่งเป็นพื้นที่ชุ่มน้ำที่อยู่ในพื้นที่เขตอนุรักษ์ ทั้งอุทยานแห่งชาติ เขตห้ามล่าสัตว์ป่า และเขตรักษาพันธุ์สัตว์ป่า จำนวน ๙ แห่ง เช่น อุทยานแห่งชาติอ่าวพังงา จังหวัดพังงา และอุทยานแห่งชาติเขาสามร้อยยอด จังหวัดประจวบคีรีขันธ์ เป็นต้น และพื้นที่ชุ่มน้ำที่อยู่นอกเขตพื้นที่อนุรักษ์ จำนวน ๕ แห่ง เช่น ดอนหอยหลอด จังหวัด สมุทรสงคราม เป็นต้น (สำนักงานนโยบายและแผนทรัพยากรธรรมชาติและสิ่งแวดล้อม, ๒๕๖๑) นอกจากนี้ ตามมติ คณะรัฐมนตรี เมื่อวันที่ ๓ พฤศจิกายน ๒๕๕๒ ได้ประกาศพื้นที่ชุ่มน้ำที่มีความสำคัญระดับนานาชาติ ๖๙ แห่ง พื้นที่ชุ่มน้ำที่มีความสำคัญระดับท้องถิ่น ๑๙,๒๙๕ แห่ง และพื้นที่ชุ่มน้ำที่สมควรได้รับการคุ้มครองและฟื้นฟู ๒๘ แห่ง (สำนักงานนโยบายและแผนทรัพยากรธรรมชาติและสิ่งแวดล้อม, ๒๕๕๘)



^{••} พื้นที่ชุ่มน้ำที่มีความสำคัญระหว่างประเทศ ได้แก่ ๑) พื้นที่พรุควนขี้เสียน ในเขตห้ามล่าสัตว์ปาทะเลน้อย จังหวัดพัทลุง ๒) พื้นที่ชุ่มน้ำเขตห้ามล่าสัตว์ปา บึงโขงหลง จังหวัดบึงกาฬ ๓) พื้นที่ชุ่มน้ำดอนหอยหลอด จังหวัดสมุทรสงคราม ๔) พื้นที่ชุ่มน้ำปากแม่น้ำกระบี่ จังหวัดกระบี่ ๕) พื้นที่ชุ่มน้ำ เขตห้ามล่าสัตว์ปาหมล่าสัตว์ปาหมล่าสัตว์ปาหมล่าสัตว์ปาหมล่าสัตว์ปาหมล่าสัตว์ปาหมู่เกาะลิบง-ปากน้ำตรัง จังหวัดตรัง ๘) พื้นที่ชุ่มน้ำอุทยานแห่งชาติ แหลมสน-ปากแม่น้ำกระบุรี-ปากคลองกะเปอร์ จังหวัดระนอง ๔) พื้นที่ชุ่มน้ำอุทยานแห่งชาติ อุทยานแห่งชาติอ่าวพังงา จังหวัดสุราษฎร์ธานี ๑๐) พื้นที่ชุ่มน้ำอุทยานแห่งชาติเขาสามร้อยยอด จังหวัดประจวบคีรีขันธ์ ๑๒) พื้นที่ชุ่มน้ำกุดทิง จังหวัดบึงกาฬ ๑๓) พื้นที่ชุ่มน้ำเกาะกระ จังหวัดนครศรีธรรมราช และ ๑๔) พื้นที่ชุ่มน้ำเกาะระ-เกาะพระทอง จังหวัดพังงา

สำหรับสถานการณ์ของพื้นที่ชุ่มน้ำชายฝั่งทะเล ใน พ.ศ. ๒๕๖๐ มีแนวโน้มคงสภาพ เนื่องจากทรัพยากร ที่สำรวจได้ยังคงมีสภาพสมบูรณ์ คงความเป็นเอกลักษณ์โดดเด่นของพื้นที่ รวมทั้งสามารถตอบสนองต่อการใช้ประโยชน์ของ มนุษย์ทั้งระดับท้องถิ่นและระดับภูมิภาค อย่างไรก็ตาม เมื่อพิจารณาจากจำนวนของนกอพยพที่มาอาศัยในพื้นที่ชุ่มน้ำแล้ว พบว่า พื้นที่ชุ่มน้ำอ่าวพังงา มีจำนวนประชากรนกมาใช้ประโยชน์น้อยมาก อาจมีสาเหตุมาจากการท่องเที่ยวในพื้นที่ที่มี ความหนาแน่นสูง มีกิจกรรมทางน้ำตลอดเวลา ทำให้นกเลือกพื้นที่ลงแวะพักในจุดอื่นบริเวณข้างเคียงนอกพื้นที่ชุ่มน้ำ (กรมทรัพยากรทางทะเลและชายฝั่ง, ๒๕๖๐)

๓) ชนิดพันธุ์ต่างถิ่น 🖦

ประเทศไทย มีชนิดพันธุ์ต่างถิ่นอยู่มากกว่า ๓,๕๐๐ ชนิด และยังมีผู้นำเข้าชนิดพันธุ์ต่างถิ่นใหม่ๆ อยู่ตลอดเวลา ชนิดพันธุ์ต่างถิ่นที่เข้ามาบางชนิดสามารถดำรงชีวิตได้ดีในสภาพธรรมชาติและกลายเป็นพืชและสัตว์ที่มีความสำคัญ ทางเศรษฐกิจ ในขณะที่บางชนิดเข้ามาแล้วสามารถตั้งถิ่นฐานและมีการแพร่กระจายได้ดีในธรรมชาติจนกลายเป็นชนิดพันธุ์ ต่างถิ่นที่รุกราน ส่งผลคุกคามต่อความหลากหลายทางชีวภาพและก่อให้เกิดความสูญเสียทางเศรษฐกิจอย่างมาก หากไม่มี ระบบการจัดการป้องกันและควบคุมอย่างทันท่วงที่ (สำนักงานนโยบายและแผนทรัพยากรธรรมชาติและสิ่งแวดล้อม, ๒๕๖๐ค) ทั้งนี้ คณะรัฐมนตรี ในการประชุมเมื่อวันที่ ๒๐ กุมภาพันธ์ ๒๕๖๑ มีมติเห็นชอบในหลักการการขอทบทวนมติ คณะรัฐมนตรี เมื่อวันที่ ๒๘ เมษายน ๒๕๕๒ เพื่อปรับปรุงมาตรการป้องกัน ควบคุม และกำจัดชนิดพันธุ์ต่างถิ่น รวมถึงได้ ปรับปรุงทะเบียนรายการชนิดพันธุ์ต่างถิ่นที่ควรป้องกัน ควบคุม และกำจัดของประเทศไทย ซึ ซึ่งมีจำนวน ๒๗๓ ชนิด เพิ่มขึ้นจาก พ.ศ. ๒๕๕๒ ที่มีจำนวน ๒๗๓ ชนิด โดยแบ่งตามสถานภาพได้ (สำนักงานนโยบายและแผนทรัพยากรธรรมชาติ และสิ่งแวดล้อม, ๒๕๖๑) ดังนี้

- (๑) ชนิดพันธุ์ต่างถิ่นที่รุกรานแล้ว เพิ่มขึ้นจากเดิม ๘๑ ชนิด รวมมีจำนวน ๑๓๘ ชนิด โดยเป็นชนิดพันธุ์ ต่างถิ่นที่รุกรานที่มีการส่งเสริมให้ใช้ประโยชน์ทางเศรษฐกิจจะต้องมีมาตรการป้องกันเฉพาะ จำนวน ๑๖ ชนิด
- (๒) ชนิดพันธุ์ต่างถิ่นที่มีแนวโน้มรุกราน เพิ่มขึ้นจากเดิม ๕๒ ชนิด รวมมีจำนวน ๕๘ ชนิด โดยเป็นชนิดพันธุ์ ต่างถิ่นที่รุกรานที่มีการส่งเสริมให้ใช้ประโยชน์ทางเศรษฐกิจจะต้องมีมาตรการป้องกันเฉพาะ จำนวน ๑๕ ชนิด

ზ ชนิดพันธุ์ต่างถิ่น (Alien Species) หมายถึง สิ่งมีชีวิตที่ไม่เคยปรากฏมาก่อนในถิ่นใดถิ่นหนึ่ง แต่ถูกนำเข้ามาจากถิ่นอื่น ซึ่งอาจจะสามารถดำรงชีวิตอยู่
และสืบพันธุ์ได้หรือไม่ ขึ้นอยู่กับความเหมาะสมของปัจจัยแวดล้อมและการปรับตัวของชนิดพันธุ์นั้นๆ ซึ่งอาจแบ่งได้เป็นชนิดพันธุ์ต่างถิ่นที่ไม่รุกราน
และชนิดพันธุ์ต่างถิ่นที่รุกราน

พะเบียนชนิดพันธุ์ต่างถิ่นที่ควรป้องกัน ควบคุม และกำจัดของประเทศไทย รายการที่ ๑ ชนิดพันธุ์ต่างถิ่นที่รุกรานแล้ว หมายถึง ชนิดพันธุ์ต่างถิ่น ที่เข้ามาในประเทศไทยแล้ว และสามารถตั้งถิ่นฐานและมีการแพร่กระจายได้ในธรรมชาติ เป็นชนิดพันธุ์เด่นในสิ่งแวดล้อมใหม่ (Dominant Species) และเป็นชนิดพันธุ์ที่อาจทำให้ชนิดพันธุ์ท้องถิ่นหรือชนิดพันธุ์พื้นเมืองสูญพันธุ์ รวมไปถึงส่งผลคุกคามต่อความหลากหลายทางชีวภาพและก่อให้เกิด ความสูญเสียทางสิ่งแวดล้อม เศรษฐกิจ และสุขอนามัยของมนุษย์ รายการที่ ๒ ชนิดพันธุ์ต่างถิ่นที่มีแนวโน้มรุกราน หมายถึง (๑) ชนิดพันธุ์ต่างถิ่นที่มี หลักฐานว่ามีการรุกรานในถิ่นอื่น ที่เข้ามาในประเทศไทยแล้ว และสามารถตั้งถิ่นฐานและมีการแพร่กระจายได้ในธรรมชาติ จากการสำรวจและ เฝ้าสังเกต พบว่าอาจแพร่ระบาดหากมีปัจจัยเกื้อหนุนหรือสภาพแวดล้อมเปลี่ยนแปลงทำให้เกิดผลกระทบต่อความหลากหลายทางชีวภาพ (๒) ชนิดพันธุ์ต่างถิ่นที่คยรุกรานในอดีต ซึ่งสามารถควบคุมดูแลได้แล้ว รายการที่ ๓ ชนิดพันธุ์ต่างถิ่นที่มีประวัติว่ารุกรานแล้วในประเทศอื่น แต่ยังไม่รุกรานในประเทศไทย หมายถึง ชนิดพันธุ์ต่างถิ่นที่ข้ามาในประเทศไทยแล้วมีหลักฐานว่าเป็นชนิดพันธุ์ต่างถิ่นที่รุกรานในประเทศอื่น ได้แก่ ชนิดพันธุ์ต่างถิ่นตามทะเบียน ๑๐๐ ชนิดพันธุ์ต่างถิ่นที่รุกรานรุนแรงของโลก ชนิดพันธุ์ต่างถิ่นที่ห้ามนำเข้าตามกฎหมาย และชนิดพันธุ์ที่มีข้อมูลจาก ผลการศึกษาวิจัยว่าเป็นชนิดพันธุ์ต่างถิ่นรุกรานในพื้นที่อื่นๆ ฯลฯ

- (๓) ชนิดพันธุ์ต่างถิ่นที่มีประวัติว่ารุกรานแล้วในประเทศอื่นแต่ยังไม่รุกรานในประเทศไทย ลดลงจากเดิม ๔๙ ชนิด คงเหลือจำนวน ๔๕ ชนิด เนื่องจากมีการปรับสถานภาพชนิดพันธุ์ต่างถิ่นบางชนิดไปอยู่ในทะเบียนรายการที่ ๑ และ ๒ โดยเป็นชนิดพันธุ์ต่างถิ่นที่รุกรานที่มีการส่งเสริมให้ใช้ประโยชน์ทางเศรษฐกิจจะต้องมีมาตรการป้องกันเฉพาะ จำนวน ๔ ชนิด
- (๔) ชนิดพันธุ์ต่างถิ่นที่รุกรานที่ยังไม่เข้ามาในประเทศไทย ลดลงจากเดิม ๙๑ ชนิด คงเหลือจำนวน ๘๒ ชนิด เนื่องจากการพิสูจน์ทางวิทยาศาสตร์ พบว่าเป็นชนิดพันธุ์ต่องถิ่นของประเทศไทย และมีการปรับสถานภาพชนิดพันธุ์ต่างถิ่น บางชนิดไปอยู่ในทะเบียนรายการ ๑ ๒ และ ๓

นอกจากนี้ ได้มีการจัดลำดับความสำคัญของชนิดพันธุ์ต่างถิ่นที่รุกรานและเส้นทางแพร่ระบาด และการจัดทำ แนวทางการควบคุมหรือกำจัดชนิดพันธุ์ต่างถิ่นที่มีลำดับความสำคัญสูง รวม ๒๓ ชนิด แยกเป็นพันธุ์สัตว์ต่างถิ่น จำนวน ๑๒ ชนิด อาทิ ไส้เดือนฝอยรากปม หอยทากยักษ์แอฟริกา หอยเชอรี่ ปลากดเกราะหรือปลาซักเกอร์ ปลาหมอสีคางดำ เต่าแก้มแดง และหนูท่อ สำหรับพันธุ์พืชต่างถิ่น จำนวน ๑๑ ชนิด อาทิ ไมยราบยักษ์ ผักตบชวา จอกหูหนูยักษ์ กระถินหาง กระรอก และธูปฤาษี

การรุกรานของชนิดพันธุ์ต่างถิ่นถือเป็นภัยคุกคามที่ร้ายแรงต่อความหลากหลายทางชีวภาพของโลก ใน พ.ศ. ๒๕๖๐ สื่อต่างๆ ได้ให้ความสนใจกับการพบหนอนตัวแบนนิวกินี (*Platydemus manokwari*) ในประเทศไทย โดยมีรายงานการพบครั้งแรกในพื้นที่อำเภอลำลูกกา จังหวัดปทุมธานี เมื่อวันที่ ๓๑ ตุลาคม ๒๕๖๐ และพบในจังหวัดอื่นๆ อีก ๒๑ จังหวัด ซึ่งหนอนตัวแบนนิวกินีเป็นชนิดพันธุ์ต่างถิ่นที่องค์การระหว่างประเทศเพื่อการอนุรักษ์ธรรมชาติ (IUCN) จัดให้เป็นหนึ่งในร้อยชนิดพันธุ์ต่างถิ่นที่รุกรานที่น่ากลัวที่สุดของโลก (100 of the World's Worst Invasive Alien Species) และเป็นพาหะของโรคพยาธิปอดหนู

๒.๗.๒ ผลกระทบ

การที่ระบบนิเวศถูกคุกคามทำให้ปริมาณความหลากหลายทางชีวภาพลดลงอย่างรวดเร็วและต่อเนื่อง โดยถูกทำลาย ประมาณวันละ ๒๐-๗๐ ชนิด ส่งผลให้พันธุ์พืชและพันธุ์สัตว์ที่เคยมีอยู่ถึงร้อยละ ๘-๑๐ ของชนิดพันธุ์ในโลกลดลงหรือ สูญพันธุ์ สาเหตุสำคัญมาจากการกระทำของมนุษย์เพื่อการพัฒนา ทั้งการเกษตร อุตสาหกรรม และการท่องเที่ยว การเปลี่ยนแปลงการใช้ประโยชน์ที่ดิน การรุกรานและแพร่ระบาดของชนิดพันธุ์ต่างถิ่น การใช้ทรัพยากรเกินสมรรถนะในการ รองรับของธรรมชาติ การเปลี่ยนแปลงสภาพภูมิอากาศ และภาวะมลพิษ ที่ก่อให้เกิดการสูญเสียแหล่งที่อยู่อาศัย ตามธรรมชาติอย่างต่อเนื่อง (สำนักงานนโยบายและแผนทรัพยากรธรรมชาติและสิ่งแวดล้อม, ๒๕๖๐ก)

ทั้งนี้ การพบหนอนตัวแบนนิวกินี ในประเทศไทย ซึ่งเป็นพาหะของโรคพยาธิปอดหนู หากไม่มีการดำเนินการ อย่างใดอย่างหนึ่ง อาจสร้างความเสียหายจากการได้รับข้อมูลข่าวสารที่ไม่ถูกต้อง อย่างไรก็ตาม หน่วยงานที่เกี่ยวข้อง ได้แก่ กระทรวงทรัพยากรธรรมชาติและสิ่งแวดล้อม กระทรวงเกษตรและสหกรณ์ และกระทรวงสาธารณสุข ได้ให้ข้อมูลทางวิชาการ ที่ถูกต้องแก่สื่อมวลชน เพื่อเผยแพร่ไปยังสาธารณชนให้เกิดความรู้และความเข้าใจ เพื่อไม่ให้ตื่นตระหนกกับข่าวดังกล่าว จนเกินไป (สำนักงานนโยบายและแผนทรัพยากรธรรมชาติและสิ่งแวดล้อม, ๒๕๖๑)

การรุกรานของชนิดพันธุ์ต่างถิ่น สำหรับประเทศไทยมีสัตว์น้ำต่างถิ่นที่รุกรานแล้ว เช่น ปลาดุกรัสเซีย ปลาซักเกอร์ และปลาหมอเทศ เป็นต้น และสัตว์น้ำต่างถิ่นที่มีแนวโน้มรุกราน เช่น ปลาหมอสียักษ์ ปลากดอเมริกัน และปลาเทราต์สายรุ้ง เป็นต้น ซึ่งหากสัตว์น้ำต่างถิ่นเหล่านี้หลุดรอดลงสู่แหล่งน้ำธรรมชาติจะเกิดผลเสียตามมามากมาย เนื่องจากสัตว์น้ำต่างถิ่น จะแย่งพื้นที่อยู่อาศัยและแย่งอาหารของสัตว์น้ำพันธุ์พื้นเมือง รวมถึงอาจเป็นตัวนำเชื้อโรคและปรสิตชนิดใหม่ๆ มาแพร่ กระจายในแหล่งน้ำได้ ทำให้สัตว์น้ำพื้นเมือง ส่งผลต่อ ความหลากหลายทางชีวภาพในแหล่งน้ำธรรมชาติ และเกิดความเดือดร้อนกับเกษตรกรในการดำรงชีพ อันจะนำไปสู่ ความสูญเสียทางด้านเศรษฐกิจได้ หากไม่มีระบบการป้องกันและควบคุมอย่างทันท่วงที (กรมประมง, ๒๕๖๐)

๒.๗.๓ การดำเนินงาน

หน่วยงานที่เกี่ยวข้องมีการดำเนินงานเพื่อบริหารจัดการด้านความหลากหลายทางชีวภาพ ดังนี้

- ๑) การดำเนินการตามอนุสัญญาว่าด้วยความหลากหลายทางชีวภาพและข้อตกลงระหว่างประเทศ
 - ๑.๑) อนุสัญญาว่าด้วยความหลากหลายทางชีวภาพ (Convention on Biological Diversity: CBD)
 สำนักงานนโยบายและแผนทรัพยากรธรรมชาติและสิ่งแวดล้อมร่วมกับหน่วยงานที่เกี่ยวข้อง ดำเนินการ ดังนี้
- (๑) จัดประชุม เมื่อวันที่ ๑๕ มิถุนายน ๒๕๖๐ เพื่อขับเคลื่อนการดำเนินงานของประเทศไทยจากผลการ ประชุมสมัชชาภาคือนุสัญญาว่าด้วยความหลากหลายทางชีวภาพ "คิดระดับโลก ทำระดับประเทศ" และเสวนา เรื่อง การบูรณาการความหลากหลายทางชีวภาพเพื่อความเป็นอยู่ที่ดี เพื่อเผยแพร่ผลการประชุมสมัชชาภาคือนุสัญญาว่าด้วย ความหลากหลายทางชีวภาพ สมัยที่ ๑๓ (Conference of the Parties to the Convention on Biological Diversity: COP13) รวมทั้งแลกเปลี่ยนความเห็นเพื่อขับเคลื่อนการดำเนินงานด้านความหลากหลายทางชีวภาพของประเทศไทยให้ สอดคล้องกับทิศทางการดำเนินงานในระดับโลก (สำนักงานนโยบายและแผนทรัพยากรธรรมชาติและสิ่งแวดล้อม, ๒๕๖๐ง)
- (๒) จัดประชุมหารือแนวทางการจัดการหนอนตัวแบนนิวกินี เมื่อวันที่ ๑๖ พฤศจิกายน ๒๕๖๐ โดยมี ปลัดกระทรวงทรัพยากรธรรมชาติและสิ่งแวดล้อมเป็นประธาน ซึ่งมีข้อสรุปร่วมกันถึงแนวทางการบูรณาการการทำงาน ระหว่างหน่วยงานที่เกี่ยวข้อง ทั้งในด้านวิชาการ ได้แก่ การระบุชนิดพันธุ์ การตรวจสอบทางพันธุกรรม การสำรวจพื้นที่ การแพร่กระจาย การศึกษาการเป็นพาหะของโรค การแจ้งข่าวและพิสูจน์ทราบเบื้องต้น การป้องกัน เฝ้าระวัง และควบคุม การแพร่กระจาย การหลุดรอดปะปนกับสินค้านำเข้า-ส่งออก วิธีการกำจัดที่ถูกต้อง การประเมินความเสี่ยงจากผลกระทบ ต่อระบบนิเวศ และสุขอนามัยของมนุษย์ ควบคู่ไปกับการให้ข้อมูลเพื่อสร้างความรู้ความเข้าใจที่ถูกต้องแก่สาธารณชน โดยเฉพาะในเรื่องของผลกระทบต่อสุขภาพของประชาชน ตามภารกิจของหน่วยงาน ทั้งนี้ ได้มีการเสนอรายงานการ ดำเนินงานในการเฝ้าระวัง ป้องกัน และควบคุมหนอนตัวแบนนิวกินีต่อคณะรัฐมนตรีเพื่อทราบ โดยมีมติมอบหมาย ให้กระทรวงทรัพยากรธรรมชาติและสิ่งแวดล้อมเป็นหน่วยงานหลัก ร่วมกับกระทรวงสาธารณสุข กระทรวงเกษตรและ สหกรณ์ และหน่วยงานที่เกี่ยวข้อง เร่งสร้างการรับรู้และความเข้าใจที่ถูกต้องแก่สาธารณชนให้ชัดเจนและทั่วถึงเกี่ยวกับ หนอนตัวแบนนิวกินี เช่น การเป็นพาหะของโรค พื้นที่แพร่กระจาย ผลกระทบต่อสุขภาพและระบบนิเวศ เป็นต้น เพื่อประโยชน์ในการเฝ้าระวัง ป้องกัน และควบคุมการแพร่ระบาดของหนอนตัวแบนนิวกินีต่อไป (สำนักงานนโยบายและแผน ทรัพยากรธรรมชาติและสิ่งแวดล้อม, ๒๕๖๑)
 - ๑.๒) อนุสัญญาว่าด้วยพื้นที่ชุ่มน้ำ (Ramsar Convention)
 - (๑) สำนักงานนโยบายและแผนทรัพยากรธรรมชาติและสิ่งแวดล้อม ดำเนินการ ดังนี้
- (๑.๑) เข้าร่วมการประชุมที่สำคัญภายใต้อนุสัญญาว่าด้วยพื้นที่ชุ่มน้ำ ๓ การประชุม ได้แก่ การประชุมเตรียมการระดับภูมิภาคเอเชียสำหรับการประชุมสมัชชาภาคือนุสัญญาว่าด้วยพื้นที่ชุ่มน้ำ สมัยที่ ๑๓ ระหว่าง วันที่ ๒๖ กุมภาพันธ์-๒ มีนาคม ๒๕๖๑ ณ สาธารณรัฐสังคมนิยมประชาธิปไตยศรีลังกา การประชุมคณะกรรมการบริหาร อนุสัญญาว่าด้วยพื้นที่ชุ่มน้ำ ครั้งที่ ๕๔ ในระหว่างวันที่ ๒๓-๒๗ เมษายน ๒๕๖๑ ณ สมาพันธรัฐสวิส และการประชุมสมัชชา ภาคือนุสัญญาว่าด้วยพื้นที่ชุ่มน้ำ สมัยที่ ๑๓ ณ นครดูไบ สหรัฐอาหรับเอมิเรตส์ ภายใต้หัวข้อ "Wetlands for Sustainable Urban Future" ในช่วงปลาย พ.ศ. ๒๕๖๑ (สำนักงานนโยบายและแผนทรัพยากรธรรมชาติและสิ่งแวดล้อม, ๒๕๖๑)
- (๑.๒) จัดกิจกรรมเนื่องในวันพื้นที่ชุ่มน้ำโลกประจำปี พ.ศ. ๒๕๖๑ สำนักงานนโยบายและแผน ทรัพยากรธรรมชาติและสิ่งแวดล้อม ร่วมกับกรุงเทพมหานคร ในฐานะเมืองที่มีการบริหารจัดการพื้นที่ชุ่มน้ำเพื่อส่งเสริม



วิถีชีวิตของชุมชน และป้องกันแก้ไขปัญหาน้ำท่วม จัดกิจกรรมภายใต้หัวข้อ "Wetlands for a Sustainable Urban Future" ในวันที่ ๒ กุมภาพันธ์ ๒๕๖๑ ณ ศูนย์กีฬาทางน้ำบึงหนองบอน เขตประเวศ กรุงเทพมหานคร ซึ่งเป็น ๑ ใน ๒๕ โครงการแก้มลิงตามแนวพระราชดำริของพระบาทสมเด็จพระปรมินทรมหาภูมิพลอดุลยเดช บรมนาถบพิตร โดยจัดกิจกรรม ในรูปแบบการเสวนา อภิปราย การจัดนิทรรศการ และกิจกรรมส่งเสริมคุณค่าความสำคัญของพื้นที่ชุ่มน้ำ

(๒) สภาทนายความในพระบรมราชูปถัมภ์ ร่วมกับภาคีเครือข่ายในพื้นที่จังหวัดสมุทรสงคราม จัดกิจกรรมวันพื้นที่ชุ่มน้ำโลก ภายใต้โครงการ "เรารักษ์ดอนหอยหลอด: มรดกจากอดีตสู่ปัจจุบันและส่งมอบต่ออนาคต" ในวันที่ ๒ กุมภาพันธ์ ๒๕๖๑ ณ บริเวณศาลกรมหลวงชุมพรเขตอุดมศักดิ์ ดอนหอยหลอด จังหวัดสมุทรสงคราม โดยเน้น ความสำคัญของวิถีชีวิตของชุมชนที่เกี่ยวข้องกับพื้นที่ชุ่มน้ำดอนหอยหลอด ผ่านกิจกรรมการเสวนา กิจกรรมเยาวชน กับการอนุรักษ์ธรรมชาติ และที่จังหวัดระยอง มีการจัดกิจกรรมวันพื้นที่ชุ่มน้ำโลก ในระหว่างวันที่ ๑-๓ กุมภาพันธ์ ๒๕๖๑ ณ สวนพฤกษศาสตร์ระยอง องค์การสวนพฤกษศาสตร์ โดยมีกิจกรรมที่สำคัญ เช่น กิจกรรมการอนุรักษ์ฟื้นฟูพื้นที่ชุ่มน้ำ การเผยแพร่ความรู้ทางวิชาการ นิทรรศการ ภูมิปัญญาชุมชนท้องถิ่น การแข่งขันทางวิชาการ และการแสดงของเยาวชนและ สันทนาการ เป็นต้น (สำนักงานนโยบายและแผนทรัพยากรธรรมชาติและสิ่งแวดล้อม, ๒๕๖๑)

๒) การดำเนินงานตามกรอบอาเซียน

สำนักงานนโยบายและแผนทรัพยากรธรรมชาติและสิ่งแวดล้อม ในฐานะคณะทำงานด้านการอนุรักษ์ธรรมชาติ และความหลากหลายทางชีวภาพ (The ASEAN Working Group on Natural Conservation and Biodiversity: AWGNCB) ดำเนินงานร่วมกับประเทศสมาชิกอาเซียน สำนักเลขาธิการอาเซียน และศูนย์อาเซียนว่าด้วยความหลากหลาย ทางชีวภาพ เพื่ออนุรักษ์ ฟื้นฟู ใช้ประโยชน์และแบ่งปันผลประโยชน์จากการใช้ความหลากหลายทางชีวภาพอย่างชาญฉลาด โดยคำนึงถึงการฟื้นตัวของธรรมชาติและความสมบูรณ์ของระบบนิเวศเป็นหลัก มีการดำเนินงานที่สำคัญ (สำนักงานนโยบาย และแผนทรัพยากรธรรมชาติและสิ่งแวดล้อม, ๒๕๖๑) ดังนี้

๒.๑) จัดทำรายงานสถานภาพความหลากหลายทางชีวภาพ ฉบับที่ ๒ โดยร่วมกับประเทศสมาชิกอาเซียน ตรวจสอบ แก้ไข และให้ความเห็นเกี่ยวกับข้อมูลภายใต้รายงานดังกล่าวแล้วเสร็จ และได้เผยแพร่ให้แก่ประเทศสมาชิก อาเซียนและผู้สนใจ




๒.๒) เตรียมเสนออุทยานแห่งชาติหาดเจ้าไหม-เขตห้ามล่าสัตว์ป่าหมู่เกาะลิบง จังหวัดตรัง และอุทยาน แห่งชาติหมู่เกาะอ่างทอง จังหวัดสุราษฎร์ธานี เป็นอุทยานมรดกอาเซียนแห่งใหม่ ซึ่งคาดว่าจะสามารถประกาศได้อย่าง เป็นทางการใน พ.ศ. ๒๕๖๒ โดยใน พ.ศ. ๒๕๖๑ ได้แจ้งประเด็นดังกล่าว ต่อคณะกรรมการอนุรักษ์และใช้ประโยชน์ ความหลากหลายทางชีวภาพ และขอความอนุเคราะห์กรมอุทยานแห่งชาติ สัตว์ป่า และพันธุ์พืช ดำเนินงานจัดทำข้อมูล เพื่อเสนอพื้นที่อนุรักษ์ทั้งสองแห่งเป็นอุทยานมรดกอาเซียนแล้ว

๒.๓) ร่วมยกร่างและจัดทำท่าที่อาเซียนสำหรับการประชุมคณะที่ปรึกษาด้านวิทยาศาสตร์ วิชาการ และ เทคโนโลยี ครั้งที่ ๒๑ และครั้งที่ ๒๒ รวมถึงการยกร่างแถลงการณ์ร่วมอาเซียนสำหรับสมัชชาภาคือนุสัญญาว่าด้วยความ หลากหลายทางชีวภาพ สมัยที่ ๑๔ ซึ่งเป็นการแสดงให้นานาชาติเห็นถึงความมุ่งมั่นของอนุภูมิภาคอาเซียนในการดำเนินงาน ด้านการอนุรักษ์และใช้ประโยชน์ความหลากหลายทางชีวภาพอย่างยั่งยืน

๒.๔) ร่วมยกร่างแผนยุทธศาสตร์อาเซียนด้านสิ่งแวดล้อม ค.ศ. ๒๐๑๖-๒๐๒๕ (ASEAN Strategic Plan on Environment 2016-2025: ASPEN 2016-2025) โดยเฉพาะแผนปฏิบัติการคณะทำงานอาเซียนด้านการอนุรักษ์ธรรมชาติ และความหลากหลายทางชีวภาพ ซึ่งประกอบด้วย การเพิ่มพื้นที่อนุรักษ์ทางบกในภูมิภาคอาเซียน การเพิ่มประสิทธิภาพ การจัดการพื้นที่อนุรักษ์ การประเมินมูลค่าการบริการจากระบบนิเวศ การอนุรักษ์ชนิดพันธุ์ใกล้สูญพันธุ์และชนิดพันธุ์อพยพ การป้องกันและควบคุมชนิดพันธุ์ต่างถิ่นที่รุกราน การบูรณาการความหลากหลายทางชีวภาพเข้าสู่ภาคส่วนอื่นๆ การฟื้นฟู ระบบนิเวศ การอนุรักษ์ความหลากหลายทางชีวภาพในพื้นที่เมือง การเข้าถึงและแบ่งปันผลประโยชน์ การเผยแพร่และ สร้างความเข้าใจเกี่ยวกับการอนุรักษ์ความหลากหลายทางชีวภาพ การจัดการองค์ความรู้เพื่อการอนุรักษ์ และการสนับสนุน ศูนย์อาเซียนว่าด้วยความหลากหลายทางชีวภาพ

๒.๕) ร่วมยกร่างแผนยุทธศาสตร์ด้านสิ่งแวดล้อมของประเทศไทย ซึ่งสอดคล้องกับร่างแผนยุทธศาสตร์อาเซียน ด้านสิ่งแวดล้อม ค.ศ. ๒๐๑๖-๒๐๒๕ และเสนอโครงการภายใต้แผนยุทธศาสตร์ด้านสิ่งแวดล้อมของประเทศไทย อาทิ การอนุรักษ์พื้นที่ที่มีความสำคัญกับพืชและสัตว์ การจัดทำแผนจัดการปกป้องคุ้มครองชนิดพันธุ์ที่เสี่ยงต่อการสูญพันธุ์ ในประเทศไทย การจัดทำแผนการจัดการชนิดพันธุ์ต่างถิ่นที่มีลำดับความสำคัญสูงของประเทศไทย การบูรณาการ ความหลากหลายทางชีวภาพกับภาคส่วนการเกษตร การจัดทำกฎระเบียบเกี่ยวกับการเข้าถึงและแบ่งปันผลประโยชน์



- ๒.๖) ร่วมดำเนินงานโครงการระดับภูมิภาค อาทิ โครงการความร่วมมืออาเซียนและสหภาพยุโรป เรื่อง การอนุรักษ์ความหลากหลายทางชีวภาพและการจัดการพื้นที่อนุรักษ์ในอาเซียน (The ASEAN-EU Project on Biodiversity Conservation and Management of Protected Areas in ASEAN: BCAMP) และโครงการความร่วมมือระหว่าง ศูนย์อาเซียนว่าด้วยความหลากหลายทางชีวภาพ และหน่วยงานที่ได้รับมอบอำนาจด้านความหลากหลายทางชีวภาพของอินเดีย เรื่อง การเสริมสร้างสมรรถนะการดำเนินงานตามพิธีสารนาโงยาว่าด้วยการเข้าถึงทรัพยากรพันธุกรรมและการแบ่งปัน ผลประโยชน์ที่เกิดขึ้นจากการใช้ประโยชน์ทรัพยากรพันธุกรรมอย่างเท่าเทียมและยุติธรรม ดัชนีชี้วัดความหลากหลาย ทางชีวภาพในเมือง และแผนยุทธศาสตร์ความหลากหลายทางชีวภาพ (The ACB-NBA Cooperation on Capacity Building Towards Implementing the Nagoya Protocol on ABS, the City Biodiversity Index and the Strategic Plan on Biodiversity)
 - ๓) การดำเนินงานตามแผนเกี่ยวกับการจัดการความหลากหลายทางชีวภาพ
 - ๓.๑) สำนักงานนโยบายและแผนทรัพยากรธรรมชาติและสิ่งแวดล้อม ดำเนินการ ดังนี้
- (๑) ขับเคลื่อนแผนแม่บทบูรณาการจัดการความหลากหลายทางชีวภาพ พ.ศ. ๒๕๕๘-๒๕๖๔ และได้ จัดทำแผนปฏิบัติการจัดการความหลากหลายทางชีวภาพ พ.ศ. ๒๕๖๐-๒๕๖๔ ซึ่งคณะรัฐมนตรีเห็นชอบแผนปฏิบัติการ ดังกล่าวแล้ว ประกอบด้วย ๔ ยุทธศาสตร์ ได้แก่ ยุทธศาสตร์ที่ ๑ บูรณาการคุณค่าและการจัดการความหลากหลายทางชีวภาพ โดยการมีส่วนร่วมในทุกระดับ ยุทธศาสตร์ที่ ๒ อนุรักษ์และฟื้นฟูความหลากหลายทางชีวภาพ ยุทธศาสตร์ที่ ๓ ปกป้อง คุ้มครองสิทธิประโยชน์ของประเทศ และบริหารจัดการเพื่อเพิ่มพูนและแบ่งปันผลประโยชน์จากความหลากหลายทางชีวภาพ โดยสอดคล้องกับแนวทางเศรษฐกิจสีเขียว และยุทธศาสตร์ที่ ๔ พัฒนาองค์ความรู้และระบบฐานข้อมูลด้านความหลากหลาย ทางชีวภาพให้เป็นมาตรฐานสากล และมีวัตถุประสงค์เพื่อส่งเสริมความรู้ความเข้าใจและความตระหนักถึงความสำคัญของ การอนุรักษ์ และใช้ประโยชน์ความหลากหลายทางชีวภาพอย่างยั่งยืน (สำนักงานนโยบายและแผนทรัพยากรธรรมชาติและ สิ่งแวดล้อม, ๒๕๖๐จ)
- (๒) ปรับปรุงมาตรการป้องกัน ควบคุม และกำจัดชนิดพันธุ์ต่างถิ่น โดยให้ความสำคัญกับการสร้าง การรับรู้และความเข้าใจที่ถูกต้องเกี่ยวกับมาตรการป้องกัน ควบคุม และกำจัดชนิดพันธุ์ต่างถิ่นให้แก่สาธารณชนทราบ อย่างทั่วถึง โดยเฉพาะการระบุให้ชัดเจนเกี่ยวกับชนิดพันธุ์ต่างถิ่นที่มีผลกระทบต่อระบบนิเวศของไทย หรือเป็นพาหะของโรค ก่อให้เกิดอันตราย และมีผลกระทบต่อสุขภาพอนามัยของประชาชน โดยคณะรัฐมนตรีมีมติเห็นชอบแล้ว (สำนักเลขาธิการ คณะรัฐมนตรี, ๒๕๖๑)
- (๓) ติดตามประเมินผลสัมฤทธิ์การดำเนินงานตามแผนปฏิบัติการจัดการความหลากหลายทางชีวภาพ พ.ศ. ๒๕๕๘-๒๕๕๙ และวิเคราะห์ความก้าวหน้าผลการดำเนินงานตามแผนแม่บทบูรณาการจัดการความหลากหลายทาง ชีวภาพ พ.ศ. ๒๕๕๘-๒๕๖๔ ปัญหาอุปสรรค ผลกระทบในภาพรวมจากการดำเนินงาน พร้อมทั้งนำเสนอข้อเสนอแนะ เชิงนโยบายในการบริหารจัดการและปรับปรุงแนวทางการขับเคลื่อนแผนแม่บทบูรณาการจัดการความหลากหลาย ทางชีวภาพ พ.ศ. ๒๕๕๘-๒๕๖๔ ไปสู่การปฏิบัติในระยะต่อไป
- (๔) จัดทำระบบฐานข้อมูลการติดตามประเมินผลนโยบายและแผนด้านความหลากหลายทางชีวภาพ ของประเทศ เพื่อใช้เป็นเครื่องมือในการติดตามประเมินผลอย่างมีประสิทธิภาพ (สำนักงานนโยบายและแผน ทรัพยากรธรรมชาติและสิ่งแวดล้อม, ๒๕๖๐ฉ)
- ๓.๒) สำนักงานนโยบายและแผนทรัพยากรธรรมชาติและสิ่งแวดล้อม องค์การสวนสัตว์ในพระบรมราชูปถัมภ์ ร่วมกับโครงการพัฒนาแห่งสหประชาชาติ (UNDP) ดำเนินโครงการอนุรักษ์ถิ่นอาศัยของสัตว์และพันธุ์สัตว์ที่มีความสำคัญ ระดับโลกและอยู่ในภาวะใกล้สูญพันธุ์ รวม ๓ ชนิด ได้แก่ นกชายเลนปากช้อน พลับพลึงธาร และนกกระเรียนพันธุ์ไทย สำหรับพลับพลึงธารนั้น เป็นพืชเฉพาะถิ่นที่พบได้เฉพาะรอยต่อจังหวัดระนองและจังหวัดพังงาเท่านั้น พลับพลึงธารเป็น

พืชไม้น้ำหายาก ใกล้สูญพันธุ์และพบแห่งเดียวในโลก โดยในอดีตบริเวณคลองนาคา อำเภอสุขสำราญ จังหวัดระนอง มีการพบ พลับพลึงธารเป็นจำนวนมาก จนเกิดการอนุรักษ์และจัดเป็นกิจกรรมการท่องเที่ยว สร้างรายได้ให้กับชุมชน มีนักท่องเที่ยว เข้ามาเที่ยวในแต่ละปีจำนวนมาก แต่ต่อมาพลับพลึงธารได้ถูกคุกคามจากหลายปัจจัย อาทิ การลักลอบขุดหัวไปขาย รวมถึง การขุดลอกคลองซึ่งเป็นปัจจัยที่ส่งผลกระทบต่อจำนวนของพลับพลึงธารอย่างรุนแรง จนพลับพลึงธารลดจำนวนลงอย่างรวดเร็ว และในปัจจุบันไม่พบพลับพลึงธารในคลองนาคา แต่ยังคงมีเฉพาะในคลองสาขาย่อยทั้งอำเภอสุขสำราญและอำเภอกะเปอร์ จังหวัดระนอง เพียงจำนวนน้อยเท่านั้น (กรมอุทยานแห่งชาติ สัตว์ป่า และพันธุ์พืช, ๒๕๖๐)

นอกจากนี้ การบริหารจัดการทรัพยากรธรรมชาติและสิ่งแวดล้อมที่เกี่ยวข้องกับด้านความหลากหลายทางชีวภาพ มีความสอดคล้องกับแผนจัดการคุณภาพสิ่งแวดล้อม พ.ศ. ๒๕๖๐-๒๕๖๔ ในยุทธศาสตร์ที่ ๑ การจัดการทรัพยากรธรรมชาติ อย่างสมดุลและเป็นธรรม ตามกลยุทธ์ที่ ๑.๑ การจัดการทรัพยากรธรรมชาติเพื่อการอนุรักษ์ ฟื้นฟู และใช้ประโยชน์ อย่างยั่งยืน และกลยุทธ์ที่ ๑.๒ การมีส่วนร่วมในการอนุรักษ์ทรัพยากรธรรมชาติให้เกิดความยั่งยืน รวมทั้งยุทธศาสตร์ที่ ๓ เพิ่มประสิทธิภาพการใช้ทรัพยากรธรรมชาติและสิ่งแวดล้อมอย่างคุ้มค่า และยั่งยืน ตามกลยุทธ์ที่ ๓.๓ การพัฒนาเศรษฐกิจ บนฐานทรัพยากรชีวภาพอย่างยั่งยืน

๒.๗.๔ สรุปและข้อเสนอแนะ

สถานการณ์ความหลากหลายทางชีวภาพของประเทศไทย จากข้อมูลของสำนักงานนโยบายและแผน ทรัพยากรธรรมชาติและสิ่งแวดล้อม พบว่า ใน พ.ศ. ๒๕๖๑ ชนิดพันธุ์ต่างถิ่นที่ควรป้องกัน ควบคุม และกำจัดของประเทศไทย มีจำนวน ๓๒๓ ชนิด เพิ่มขึ้นจาก พ.ศ. ๒๕๕๒ ที่มีจำนวน ๒๗๓ ชนิด โดยเป็นชนิดพันธุ์ต่างถิ่นที่รุกรานแล้ว และชนิดพันธุ์ ต่างถิ่นที่มีแนวโน้มรุกราน มีจำนวนเพิ่มขึ้น ในขณะที่ สัตว์มีกระดูกสันหลังที่อยู่ในสถานภาพชนิดพันธุ์ที่ถูกคุกคาม ใน พ.ศ. ๒๕๕๘ เพิ่มขึ้นจาก พ.ศ. ๒๕๕๖ จำนวน ๑๔ ชนิด ประกอบด้วย ปลา จำนวน ๖ ชนิด สัตว์เลี้ยงลูกด้วยนม จำนวน ๕ ชนิด และนก จำนวน ๓ ชนิด สำหรับสถานการณ์ของพื้นที่ชุ่มน้ำชายฝั่งทะเล ใน พ.ศ. ๒๕๖๐ พบว่า มีแนวโน้มคงสภาพ เนื่องจากทรัพยากรที่สำรวจได้ยังคงมีสภาพสมบูรณ์ คงความเป็นเอกลักษณ์โดดเด่นของพื้นที่ รวมทั้งสามารถตอบสนองต่อ การใช้ประโยชน์ของมนุษย์ทั้งระดับท้องถิ่นและระดับภูมิภาค

หน่วยงานที่เกี่ยวข้องได้มีการดำเนินงานตามกรอบการดำเนินงานตามอนุสัญญาว่าด้วยความหลากหลายทางชีวภาพ และอนุสัญญาว่าด้วยพื้นที่ชุ่มน้ำ รวมทั้งได้มีการเผยแพร่และแลกเปลี่ยนความคิดเห็นในการขับเคลื่อนการดำเนินงาน



ด้านความหลากหลายทางชีวภาพให้สอดคล้องกับทิศทางการดำเนินงานระดับโลก และในส่วนภูมิภาคอาเซียนได้มีการดำเนินงาน ตามกรอบอาเซียนเพื่อตอบสนองด้านการอนุรักษ์และการจัดการความหลากหลายทางชีวภาพและทรัพยากรธรรมชาติ อย่างยั่งยืน นอกจากนี้ ยังได้มีการขับเคลื่อนแผนแม่บทบูรณาการจัดการความหลากหลายทางชีวภาพ พ.ศ. ๒๕๕๘-๒๕๖๔ ติดตามประเมินผลสัมฤทธิ์การดำเนินงานตามแผนปฏิบัติการจัดการความหลากหลายทางชีวภาพ พ.ศ. ๒๕๕๘-๒๕๕๘ วิเคราะห์ความก้าวหน้าผลการดำเนินงาน รวมทั้งจัดทำแผนปฏิบัติการจัดการความหลากหลายทางชีวภาพ พ.ศ. ๒๕๖๐-๒๕๖๔ ตลอดจนการปรับปรุงมาตรการป้องกัน ควบคุม และกำจัดชนิดพันธุ์ต่างถิ่น เพื่อแก้ไขปัญหาชนิดพันธุ์ต่างถิ่นที่รุกราน ในประเทศ และกำหนดแนวทางเฝ้าระวัง ป้องกัน และควบคุมหนอนตัวแบนนิวกินี (รูปที่ ๒.๒๐)

สำหรับแนวทางการดำเนินงานเพื่อบริหารจัดการด้านความหลากหลายทางชีวภาพในระยะต่อไป มีดังนี้ ข้อเสนอแนะทั่วไป

๑) ลดอัตราการสูญเสียแหล่งที่อยู่อาศัยตามธรรมชาติและดำเนินการฟื้นฟูระบบนิเวศเสื่อมโทรมให้สามารถดำรง ชีวิตซึ่งความสามารถในการให้บริการทางระบบนิเวศ เพื่อรองรับการปรับตัวต่อการเปลี่ยนแปลงสภาพภูมิอากาศ และการ ต่อต้านการแปรสภาพเป็นทะเลทราย

หน่วยงานรับผิดชอบหลัก ได้แก่ สำนักงานนโยบายและแผนทรัพยากรธรรมชาติและสิ่งแวดล้อม กรมป่าไม้ กรมอุทยานแห่งชาติ สัตว์ป่า และพันธุ์พืช กรมทรัพยากรทางทะเลและชายฝั่ง สำนักงานพัฒนาเศรษฐกิจจากฐานชีวภาพ (องค์การมหาชน) กรมส่งเสริมคุณภาพสิ่งแวดล้อม และกรมพัฒนาที่ดิน

๒) ส่งเสริมการใช้ประโยชน์จากภูมิปัญญาท้องถิ่นที่เกี่ยวข้องกับความหลากหลายทางชีวภาพ โดยถอดองค์ความรู้ และต่อยอดองค์ความรู้ที่ได้ในเชิงพาณิชย์ สร้างมูลค่าเพิ่มให้กับชุมชน ส่งเสริมการสร้างรายได้ ในรูปแบบของการท่องเที่ยว เชิงนิเวศ การท่องเที่ยวเชิงสุขภาพ หรือการพัฒนาผลิตภัณฑ์ท้องถิ่น

หน่วยงานรับผิดชอบหลัก ได้แก่ สำนักงานนโยบายและแผนทรัพยากรธรรมชาติและสิ่งแวดล้อม สำนักงานพัฒนา เศรษฐกิจจากฐานชีวภาพ (องค์การมหาชน) กรมป่าไม้ กรมการท่องเที่ยว องค์การบริหารการพัฒนาพื้นที่พิเศษ เพื่อการท่องเที่ยวอย่างยั่งยืน (องค์การมหาชน) และกรมอุทยานแห่งชาติ สัตว์ป่า และพันธุ์พืช

๓) เสริมสร้างสมรรถนะและสร้างเครือข่ายความร่วมมือระหว่างหน่วยงานและภาคส่วนที่เกี่ยวข้อง โดยเฉพาะ ชุมชนท้องถิ่น เพื่อเพิ่มประสิทธิภาพในการดำเนินงานด้านการอนุรักษ์ความหลากหลายทางชีวภาพทั้งในและนอก ถิ่นที่อยู่อาศัยตามธรรมชาติ

หน่วยงานรับผิดชอบหลัก ได้แก่ สำนักงานนโยบายและแผนทรัพยากรธรรมชาติและสิ่งแวดล้อม สำนักงานพัฒนา เศรษฐกิจจากฐานชีวภาพ (องค์การมหาชน) กรมส่งเสริมคุณภาพสิ่งแวดล้อม กรมป่าไม้ กรมอุทยานแห่งชาติ สัตว์ป่า และ พันธุ์พืช และกรมส่งเสริมการปกครองท้องถิ่น

ข้อเสนอแนะเชิงนโยบาย

๑) ปฏิรูประบบข้อมูลความหลากหลายทางชีวภาพของประเทศเพื่อการอนุรักษ์ คุ้มครอง ใช้ประโยชน์ และแบ่งปัน ผลประโยชน์อย่างเป็นธรรม ทั้งการพัฒนาคลังข้อมูลทรัพยากรชีวภาพระดับชาติ การทำบัญชีรายการทรัพยากร ความหลากหลายทางชีวภาพ แหล่งตัวอย่าง รวมถึงการสนับสนุนการวิจัยเพื่อนำไปใช้ประโยชน์

หน่วยงานรับผิดชอบหลัก ได้แก่ สำนักงานนโยบายและแผนทรัพยากรธรรมชาติและสิ่งแวดล้อม สำนักงานพัฒนา เศรษฐกิจจากฐานชีวภาพ (องค์การมหาชน) กรมป่าไม้ กรมอุทยานแห่งชาติ สัตว์ป่า และพันธุ์พืช กรมทรัพยากร ทางทะเลและชายฝั่ง และสำนักงานคณะกรรมการวิจัยแห่งชาติ

รูปที่ ๒.๒๐ แรงขับเคลื่อน แรงกดดัน สถานการณ์ ผลกระทบ และการตอบสนอง: ความหลากหลายทางชีวภาพ

ปัจจัยงับเคลื่อน (Driving Force: D)

- การขยายตัวของเมืองและชุมชน
- การขยายพื้นที่เกษตรกรรม
- การเปลี่ยนแปลงสภาพภูมิอากาศ



ปัจจัยกดดัน (Pressure: P)

- การเปลี่ยนแปลงรูปแบบการใช้ที่ดิน
- การใช้ที่ดินไม่เหมาะสม
- การพัฒนาเกินขีดความสามารถในการ รองรับของพื้นที่



สถานการณ์ (State: S)

 ชนิดพันธุ์ต่างถิ่นที่รุกรานแล้วและ
 ชนิดพันธุ์ต่างถิ่นที่มีแนวโน้มรุกราน เพิ่มขึ้น



การตอบสนอง (Response: R)

- ขับเคลื่อนการดำเนินงานตามกรอบอนุสัญญาว่าด้วย
 ความหลากหลายทางชีวภาพ และอนุสัญญาว่าด้วย
 พื้นที่ชุ่มน้ำ รวมถึงการดำเนินงานตามกรอบอาเซียน
- ขับเคลื่อนแผนแม่บทบูรณาการความหลากหลาย ทางชีวภาพ พ.ศ. ๒๕๕๘-๒๕๖๔ และจัดทำ แผนปฏิบัติการจัดการความหลากหลายทางชีวภาพ พ.ศ. ๒๕๖๐-๒๕๖๔
- ปรับปรุงมาตรการป้องกัน ควบคุม และกำจัด ชนิดพันธุ์ต่างถิ่น
- หารือแนวทางบูรณาการระหว่างหน่วยงานในการ จัดการชนิดพันธุ์ต่างถิ่นรุกราน เช่น หนอนตัวแบน นิวกินี เป็นต้น
- ติดตามประเมินผลสัมฤทธิ์การดำเนินงานตาม แผนปฏิบัติการจัดการความหลากหลายทางชีวภาพ พ.ศ. ๒๕๕๘-๒๕๕๙
- ดำเนินโครงการอนุรักษ์ถิ่นอาศัยของสัตว์และ พันธุ์สัตว์ที่มีความสำคัญระดับโลกและอยู่ในภาวะ ใกล้สูญพันธุ์
- จัดกิจกรรมวันพื้นที่ชุ่มน้ำโลก
- เตรียมเสนออุทยานแห่งชาติหาดเจ้าไหม-เขตห้ามล่า สัตว์ป่าหมู่เกาะลิบง และอุทยานแห่งชาติหมู่เกาะ อ่างทอง จังหวัดสุราษฎร์ธานี เป็นอุทยานมรดก อาเซียนแห่งใหม่





พลกระทบ (Impact: I)

- ความหลากหลายทางชีวภาพลดลง
- สัตว์น้ำพันธุ์พื้นเมืองของไทยอาจลดลง

๒.๘ สถานการณ์มลพิษ

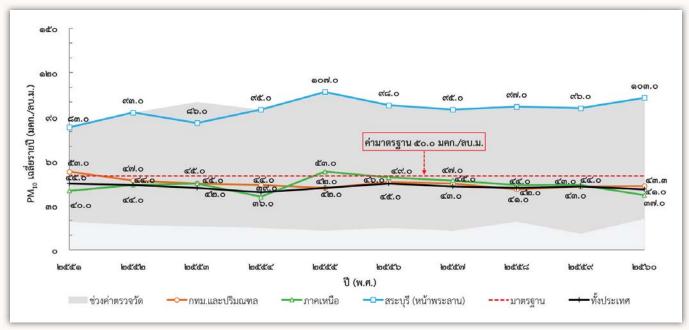
๒.๘.๑ คุณภาพอากาศ

๒.๘.๑.๑ สถานการณ์

คุณภาพอากาศที่ตรวจวัดจากสถานีตรวจวัดคุณภาพอากาศอัตโนมัติทั่วประเทศ ของกรมควบคุมมลพิษ ทั้งหมด ๖๓ สถานี ที่ตั้งอยู่ในพื้นที่ ๓๓ จังหวัด ซึ่งต้องมีการเฝ้าระวังคุณภาพอากาศอย่างต่อเนื่อง โดยเฉพาะเมืองขนาดใหญ่ เขตอุตสาหกรรม และพื้นที่เสี่ยงต่อการเผาในที่โล่ง พบว่า สถานการณ์คุณภาพอากาศ ใน พ.ศ. ๒๕๖๐-๒๕๖๑ และในช่วงที่ ผ่านมา (กรมควบคุมมลพิษ, ๒๕๖๑ก) มีดังนี้

๑) ฝุ่นละอองขนาดไม่เกิน ๑๐ ไมครอน (PM₁₀) พบว่า ใน พ.ศ. ๒๕๖๐ มีค่าเกินมาตรฐาน ๑๙ จังหวัด จาก ๓๓ จังหวัด ที่มีการตรวจวัด โดยค่าเฉลี่ยรายปีอยู่ในช่วง ๒๐.๐-๑๐๓.๐ ไมโครกรัมต่อลูกบาศก์เมตร (มคก./ลบ.ม.) และ ค่าเฉลี่ยทั้งประเทศ ๔๑.๐ มคก./ลบ.ม. (ค่ามาตรฐาน ๕๐.๐ มคก./ลบ.ม.) ลดลงจาก พ.ศ. ๒๕๕๙ ร้อยละ ๔.๐ ส่วนค่าเฉลี่ย ๒๔ ชั่วโมง อยู่ในช่วง ๓.๐-๒๖๘.๐ มคก./ลบ.ม. และค่าสูงสุดเฉลี่ยทั้งประเทศ ๑๑๗.๐ มคก./ลบ.ม. (ค่ามาตรฐาน ๑๒๐.๐ มคก./ลบ.ม.) เมื่อพิจารณาในช่วง พ.ศ. ๒๕๕๑-๒๕๖๐ พบว่า ปริมาณฝุ่นละอองขนาดไม่เกิน ๑๐ ไมครอน มีแนวโน้มลดลง ยกเว้นพื้นที่ตำบลหน้าพระลาน จังหวัดสระบุรี ที่มีแนวโน้มสูงขึ้น (รูปที่ ๒.๒๑) (กรมควบคุมมลพิษ, ๒๕๖๑ก)

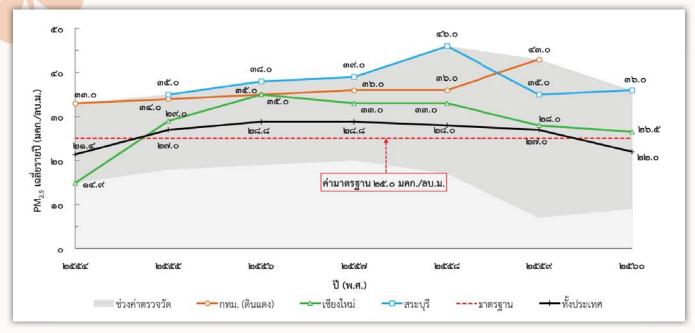
รูปที่ ๒.๒๑ ปริมาณฝุ่นละอองขนาดไม่เกิน ๑๐ ไมครอน (PM₁₀) ค่าเฉลี่ยรายปีและค่าเฉลี่ยรายพื้นที่ พ.ศ. ๒๕๕๑-๒๕๖๐



ที่มา: กรมควบคุมมลพิษ (๒๕๖๑ก)

๒) ฝุ่นละอองขนาดไม่เกิน ๒.๕ ไมครอน (PM_{2.5}) พบว่า ใน พ.ศ. ๒๕๖๐ มีค่าเกินมาตรฐาน ๑๔ จังหวัด จาก ๑๘ จังหวัด ที่มีการตรวจวัด ซึ่งพบในเมืองใหญ่ที่มีการจราจรหนาแน่นและพื้นที่ที่มีการเผาวัสดุทางการเกษตร เช่น ภาคเหนือ กรุงเทพมหานครและปริมณฑล ตำบลหน้าพระลาน จังหวัดสระบุรี เป็นต้น โดยค่าเฉลี่ยรายปีอยู่ในช่วง ๙.๐-๓๖.๐ มคก./ลบ.ม. และค่าเฉลี่ยทั้งประเทศ ๒๒.๐ มคก./ลบ.ม. (ค่ามาตรฐาน ๒๕.๐ มคก./ลบ.ม.) ลดลงจาก พ.ศ. ๒๕๕๘ ที่มีค่า ๒๗.๐ มคก./ลบ.ม. ส่วนค่าเฉลี่ย ๒๔ ชั่วโมง อยู่ในช่วง ๒.๐-๑๑๖.๐ มคก./ลบ.ม. และค่าสูงสุดเฉลี่ยทั่วประเทศ ๗๔.๐ มคก./ลบ.ม. (ค่ามาตรฐาน ๕๐.๐ มคก./ลบ.ม.) ลดลงจาก พ.ศ. ๒๕๕๘ ที่มีค่า ๙๓.๐ มคก./ลบ.ม. เมื่อพิจารณาในช่วง พ.ศ. ๒๕๕๖-๒๕๖๐ พบว่า ปริมาณฝุ่นละอองขนาดไม่เกิน ๒.๕ ไมครอน มีแนวโน้มลดลง ยกเว้นพื้นที่ตำบลหน้าพระลาน จังหวัดสระบุรี และกรุงเทพมหานคร (ดินแดง) ที่มีแนวโน้มสูงขึ้น (รูปที่ ๒.๒๒) (กรมควบคุมมลพิษ, ๒๕๖๑ก)

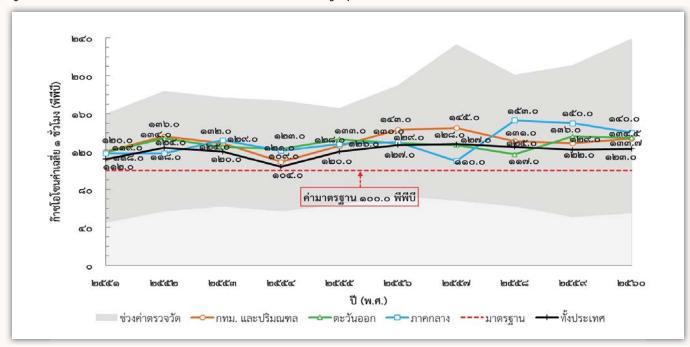
<mark>รูปที่ ๒.๒๒</mark> ปริมาณฝุ่นละอองขนาดไม่เกิน ๒.๕ ไมครอน (PM_{2.5}) ค่าเฉลี่ยรายปีและค่าเฉลี่ยรายพื้นที่ พ.ศ. ๒๕๕๔-๒๕๖๐



หมายเหตุ: ปริมาณฝุ่นละอองขนาดไม่เกิน ๒.๕ ไมครอน ในกรุงเทพมหานคร (ดินแดง) ไม่มีการตรวจวัดใน พ.ศ. ๒๕๖๐ ที่มา: กรมควบคุมมลพิษ (๒๕๖๑ก)

๓) ก๊าซโอโซน (O₃) พบว่า ใน พ.ศ. ๒๕๖๐ มีค่าเกินมาตรฐาน ๒๔ จังหวัด จาก ๓๑ จังหวัด ที่มีจุดตรวจวัด โดยมีค่าเฉลี่ย ๑ ซั่วโมงสูงสุด ของแต่ละสถานีตรวจวัดเฉลี่ย ๑๒๓.๐ ส่วนในพันล้านส่วน (พีพีบี) และค่าสูงสุด ๒๓๙.๐ พีพีบี เพิ่มขึ้นเล็กน้อยจาก พ.ศ. ๒๕๕๙ ที่มีค่าเฉลี่ย ๑๒๒.๐ พีพีบี ในพื้นที่จังหวัดสมุทรปราการ (ค่ามาตรฐาน ๑๐๐.๐ พีพีบี) ส่วนค่าเฉลี่ย ๘ ชั่วโมงสูงสุดของแต่ละจุดตรวจวัด มีค่าเฉลี่ย ๙๒.๐ พีพีบี และมีค่าสูงสุด ๑๖๘.๐ พีพีบี ในพื้นที่จังหวัด สมุทรปราการ (ค่ามาตรฐาน ๗๐.๐ พีพีบี) (รูปที่ ๒.๒๓) (กรมควบคุมมลพิษ, ๒๕๖๑ก)

รูปที่ ๒.๒๓ ปริมาณก๊าซโอโซน (O₃) ค่าเฉลี่ย ๑ ชั่วโมงสูงสุด และค่าเฉลี่ยรายพื้นที่ พ.ศ. ๒๕๕๑-๒๕๖๐



ที่มา: กรมควบคุมมลพิษ (๒๕๖๑ก)



- ๔) ก๊าซไนโตรเจนไดออกไซด์ (NO₂) พบว่า ใน พ.ศ. ๒๕๖๐ ส่วนใหญ่มีค่าอยู่ในเกณฑ์มาตรฐานทุกพื้นที่ ยกเว้น ริมถนนกาญจนาภิเษก เขตบางขุนเทียน และริมถนนดินแดง เขตดินแดง กรุงเทพมหานคร ซึ่งมีค่าเฉลี่ยรายปี ทั้งประเทศ ๑๑.๙ พีพีบี (ค่ามาตรฐาน ๓๐.๐ พีพีบี) เพิ่มขึ้นเล็กน้อยจาก พ.ศ. ๒๕๕๙ ที่มีค่า ๑๑.๐ พีพีบี โดยค่าสูงสุดตรวจวัด ได้บริเวณริมถนนดินแดง กรุงเทพมหานคร เท่ากับ ๓๖.๐ พีพีบี
- ๕) ก๊าซซัลเฟอร์ไดออกไซด์ (SO₂) พบว่า ใน พ.ศ. ๒๕๖๐ มีค่าอยู่ในเกณฑ์มาตรฐานทุกพื้นที่ ซึ่งมีค่าเฉลี่ย รายปีทั้งประเทศ ๒.๐๖ พีพีบี (ค่ามาตรฐาน ๔๐.๐ พีพีบี) เพิ่มขึ้นเล็กน้อยจาก พ.ศ. ๒๕๕๙ ที่มีค่า ๒.๐ พีพีบี โดยค่าสูงสุด ตรวจวัดได้บริเวณ ตำบลอ้อมน้อย อำเภอกระทุ่มแบน จังหวัดสมุทรสาคร เท่ากับ ๙.๐ พีพีบี
- **๖) ก๊าซคาร์บอนมอนอกไซด์ (CO)** พบว่า ใน พ.ศ. ๒๕๖๐ มีค่าเฉลี่ย ๑ ชั่วโมงสูงสุด ของแต่ละสถานีที่ตรวจวัด ได้อยู่ในช่วง ๑.๓-๘.๓ ส่วนในล้านส่วน (พีพีเอ็ม) (ค่ามาตรฐาน ๓๐.๐ พีพีเอ็ม) ลดลงเล็กน้อยจาก พ.ศ. ๒๕๕๙ ที่มีค่าอยู่ ในช่วง ๑.๖-๘.๓ พีพีเอ็ม และค่าเฉลี่ย ๘ ชั่วโมงสูงสุดของแต่ละสถานี ตรวจวัดได้อยู่ในช่วง ๐.๘๗-๔.๖๙ พีพีเอ็ม (ค่ามาตรฐาน ๙.๐ พีพีเอ็ม) ลดลงเล็กน้อยจาก พ.ศ. ๒๕๕๙ ที่มีค่าอยู่ในช่วง ๑.๒-๖.๑ พีพีเอ็ม
- ๗) สารอินทรีย์ระเหยง่าย (สารเบนซีน) พบว่า ใน พ.ศ. ๒๕๖๐ มีค่าเฉลี่ยเกินมาตรฐาน ๓ จังหวัด จาก ๗ จังหวัด ที่มีการตรวจวัด ซึ่งอยู่ในพื้นที่รอบนิคมอุตสาหกรรมจังหวัดระยองและพื้นที่กรุงเทพมหานคร โดยมีค่าเฉลี่ย เท่ากับ ๒.๖ มคก./ลบ.ม (ค่ามาตรฐาน ๑.๗ มคก./ลบ.ม) และค่าเฉลี่ยรายปีของจังหวัดที่มีการตรวจวัดอยู่ในช่วง ๑.๐-๕.๕ มคก./ลบ.ม. เมื่อพิจารณาในช่วง พ.ศ. ๒๕๕๖-๒๕๖๐ พบว่า ค่าเฉลี่ยรายปีของจังหวัดที่มีการตรวจวัดมีแนวโน้มลดลง

สำหรับสถานการณ์คุณภาพอากาศในพื้นที่วิกฤติ สรุปได้ดังนี้

- ๘) พื้นที่กรุงเทพมหานคร พบว่า ใน พ.ศ. ๒๕๖๑ มีค่าฝุ่นละอองขนาดไม่เกิน ๒.๕ ไมครอน เกินมาตรฐาน เฉลี่ย ๒๔ ชั่วโมง ตั้งแต่ช่วงกลางเดือนมกราคมจนถึงกลางเดือนกุมภาพันธ์ ซึ่งเกิดขึ้นเร็วกว่าปีที่ผ่านมา ที่จะเกิดขึ้นในช่วงต้น เดือนกุมภาพันธ์ สาเหตุหลักมาจากยานพาหนะที่เพิ่มขึ้น และแหล่งกำเนิดอื่นๆ ได้แก่ อุตสาหกรรม การเผา ประกอบกับ สภาพอุตุนิยมวิทยาที่เป็นช่วงรอยต่อฤดูกาล ทำให้สภาพอากาศนิ่ง มีหมอกมาก ความชื้นสูง ส่งผลให้ฝุ่นละอองสะสมใน บรรยากาศและมีแนวโน้มเพิ่มสูงขึ้น (กรมควบคุมมลพิษ, ๒๕๖๑ข)
- ๙) พื้นที่ตำบลหน้าพระลาน จังหวัดสระบุรี พบว่า ใน พ.ศ. ๒๕๖๐ มีจำนวนวันที่มีฝุ่นละอองขนาดไม่เกิน ๑๐ ไมครอน เกินมาตรฐาน ร้อยละ ๓๐.๐ เพิ่มขึ้นจาก พ.ศ. ๒๕๕๙ ที่มีจำนวนวันที่เกินมาตรฐานร้อยละ ๒๖.๐ ซึ่งมี ค่าที่วัดได้อยู่ระหว่าง ๑๙.๐-๒๕๗.๐ มคก./ลบ.ม. และค่าเฉลี่ยรายปี ๑๐๓.๐ มคก./ลบ.ม. ทั้งนี้ สาเหตุของปัญหาเกิดจาก การฟุ้งกระจายของฝุ่นละอองจากกิจการเหมืองหิน โรงโม่ บดหรือย่อยหิน โรงปูนซีเมนต์ และการคมนาคมขนส่งในพื้นที่ (กรมควบคุมมลพิษ, ๒๕๖๑ก)
- ๑๐) พื้นที่ตำบลมาบตาพุด จังหวัดระยอง พบว่า ใน พ.ศ. ๒๕๖๐ ปริมาณเฉลี่ยสารเบนซีนเท่ากับ ๒.๖ มคก./ลบ.ม. และสาร ๑,๒-ไดคลอโรอีเทน เท่ากับ ๐.๖ มคก./ลบ.ม. ซึ่งเพิ่มขึ้นจาก พ.ศ. ๒๕๕๘ และยังคงสูงกว่า ค่ามาตรฐาน ส่วนปริมาณเฉลี่ยของสาร ๑,๓-บิวทาไดอีนเท่ากับ ๐.๒ มคก./ลบ.ม. ลดลงจาก พ.ศ. ๒๕๕๘ และต่ำกว่า ค่ามาตรฐาน ยกเว้นจุดตรวจวัดใกล้เคียงกับนิคมอุตสาหกรรมและเขตประกอบการอุตสาหกรรมที่ยังเกินค่ามาตรฐาน (กรมควบคุมมลพิษ, ๒๕๖๑ก)
- ๑๑) พื้นที่ ๙ จังหวัดภาคเหนือ พบว่า ใน พ.ศ. ๒๕๖๐ มีปริมาณฝุ่นละอองขนาดไม่เกิน ๑๐ ไมครอน เข้มข้น มากที่สุด โดยตรวจวัดได้ ๒๓๗.๐ มคก./ลบ.ม. ลดลงจาก พ.ศ. ๒๕๕๙ ที่มีค่า ๓๑๗.๐ มคก./ลบ.ม. ซึ่งพบค่าฝุ่นละอองสูงสุด ที่จังหวัดลำปาง ส่วนจำนวนวันที่ปริมาณฝุ่นละอองเกินค่ามาตรฐาน ใน พ.ศ. ๒๕๖๐ เท่ากับ ๓๘ วัน ลดลงร้อยละ ๓๘.๐ จาก พ.ศ. ๒๕๕๙ ที่เท่ากับ ๖๑ วัน นอกจากนี้ พบจุดความร้อนสะสม ๕,๔๑๘ จุด ลดลงร้อยละ ๔๗.๐ จาก พ.ศ. ๒๕๕๙ ที่พบ

๑๐,๑๓๓ จุด ซึ่งปัจจัยที่ทำให้สถานการณ์หมอกควันดีขึ้น เป็นผลมาจากการบูรณาการแก้ไขปัญหาของหน่วยงานที่เกี่ยวข้อง โดยกระทรวงมหาดไทยเป็นเจ้าภาพหลักในการแก้ไขปัญหาหมอกควันภายใต้กลไกของพระราชบัญญัติป้องกันและบรรเทา สาธารณภัย พ.ศ. ๒๕๕๐ และมีผู้ว่าราชการจังหวัดเป็นผู้บัญชาการแบบ Single Command (กรมควบคุมมลพิษ, ๒๕๖๑ก)

๒.๘.๑.๒ ผลกระทบ

แหล่งกำเนิดมลพิษทั้งในภาคขนส่งและอุตสาหกรรมเพิ่มจำนวนมากขึ้น การระบายมลพิษทางอากาศเกิน ขีดความสามารถในการรองรับของพื้นที่ รวมทั้งการจัดการวัสดุทางการเกษตรหลังฤดูเก็บเกี่ยว ส่วนใหญ่ใช้วิธีการเผาทำให้ มลพิษสะสมมากขึ้นในพื้นที่ที่มีปัญหาหมอกควัน ทั้งนี้ เมื่อได้รับการสัมผัสจากมลพิษต่างๆ สามารถก่อให้เกิดผลกระทบ ต่อสุขภาพได้ เช่น ระบบทางเดินหายใจ ระบบหัวใจและหลอดเลือด ระบบตา และระบบผิวหนัง เป็นต้น นอกจากนี้ ฝุ่นขนาดเล็กยังเพิ่มความเสี่ยงของอัตราการเสียชีวิตจากภาวะเส้นเลือดอุดตันในสมอง อัตราการป่วยและอัตราการเสียชีวิต ด้วยโรคระบบทางเดินหายใจ รวมทั้งระบบหัวใจและหลอดเลือดเพิ่มขึ้น โดยอัตราดังกล่าวจะเพิ่มขึ้นตามปริมาณความเข้มข้น ของฝุ่นในอากาศ ฝุ่นขนาดเล็กบางชนิด เช่น ฝุ่นทรายทำให้เกิดโรคชิลิโคซิส และโรคฝุ่นถ่านหิน ทำให้เกิดโรคปอดจากฝุ่น ถ่านหิน เป็นต้น สำหรับกลุ่มเสี่ยง ได้แก่ ผู้ป่วยโรคหอบหืดและโรคปอดอุดกั้นเรื้อรัง (กรมอนามัยและกรมควบคุมโรค, ๒๕๕๘)

ทั้งนี้ ข้อมูลของสำนักโรคจากการประกอบอาชีพและสิ่งแวดล้อม จากผลการเฝ้าระวังสุขภาพประชาชน รวบรวมจากจำนวนผู้ป่วยนอกที่มาใช้บริการของโรงพยาบาลในพื้นที่ ๘ จังหวัด จำนวน ๑๐๐ แห่ง พบผู้ป่วยใน ๔ กลุ่มโรค ที่เกี่ยวเนื่องจากหมอกควัน ในช่วงเดือนมกราคมถึงเดือนเมษายน ๒๕๖๐ ได้แก่ กลุ่มโรคหัวใจและหลอดเลือดทุกชนิด มีจำนวนผู้ป่วย ๕๕๘,๔๘๐ ราย โดยอัตราป่วยสูงสุดอยู่ที่จังหวัดลำปาง กลุ่มโรคทางเดินหายใจทุกชนิด มีจำนวนผู้ป่วย ๓๒๔,๐๕๗ ราย โดยอัตราป่วยสูงสุดอยู่ที่จังหวัดพะเยา กลุ่มโรคตาอักเสบ มีจำนวนผู้ป่วย ๔๒,๖๗๙ ราย โดยอัตราป่วยสูงสุด อยู่ที่จังหวัดพะเยา และกลุ่มโรคผิวหนังอักเสบ มีจำนวนผู้ป่วย ๓๔,๗๓๕ ราย โดยอัตราป่วยสูงสุดอยู่ที่จังหวัดพะเยา (กรมควบคุมโรค, ๒๕๖๑)

๒.๘.๑.๓ การดำเนินงาน

หน่วยงานที่เกี่ยวข้องได้มีการดำเนินงานเพื่อบริหารจัดการด้านคุณภาพอากาศ ดังนี้

- ๑) กรมควบคุมมลพิษ จัดทำแผนปฏิบัติการป้องกันและแก้ไขปัญหาหมอกควันภาคเหนือ พ.ศ. ๒๕๖๐ ในการแก้ไขปัญหาวิกฤติหมอกควันใน ๙ จังหวัดภาคเหนือ ได้แก่ จังหวัดเชียงราย เชียงใหม่ ลำพูน ลำปาง แพร่ น่าน พะเยา แม่ฮ่องสอน และตาก โดยกำหนดมาตรการหลัก ๑๑ มาตรการ และร่วมกับกรุงเทพมหานครและจังหวัดในเขตปริมณฑล จัดทำแผนปฏิบัติการจัดการมลพิษทางอากาศและเสียงในกรุงเทพมหานครและปริมณฑล พ.ศ. ๒๕๖๐-๒๕๖๔ เพื่อป้องกัน ลด และควบคุมมลพิษทางอากาศและเสียงที่มีประสิทธิผล พัฒนาระบบและกลไกการบริหารจัดการมลพิษ พัฒนา องค์ความรู้และบุคลากรให้มีศักยภาพในการจัดการมลพิษทางอากาศและเสียง และสร้างการมีส่วนร่วมในการจัดการมลพิษ ทางอากาศและเสียง โดยมีเป้าหมาย ภายในสิ้นปี พ.ศ. ๒๕๖๔ คุณภาพอากาศและเสียงในพื้นที่กรุงเทพมหานครและ ปริมณฑลอยู่ในเกณฑ์มาตรฐาน
- ๒) คณะกรรมการสิ่งแวดล้อมแห่งชาติ ประกาศกำหนดมาตรฐานก๊าซคาร์บอนไดซัลไฟด์ในบรรยากาศ โดยทั่วไปฉบับใหม่ ซึ่งบังคับใช้นับแต่วันถัดจากวันประกาศในราชกิจจานุเบกษา วันที่ ๒๐ กันยายน ๒๕๖๐ โดยกำหนด มาตรฐานก๊าซคาร์บอนไดซัลไฟด์ในบรรยากาศโดยทั่วไป ค่าเฉลี่ยในเวลา ๒๔ ชั่วโมง จะต้องไม่เกิน ๑๐๐ ไมโครกรัม ต่อลูกบาศก์เมตร และการคำนวณค่าก๊าซคาร์บอนไดซัลไฟด์ในบรรยากาศโดยทั่วไป ให้คำนวณผลที่ความดัน ๑ บรรยากาศ หรือที่ ๗๖๐ มิลลิเมตรปรอท และที่อุณหภูมิ ๒๕ องศาเซลเซียส ส่วนวิธีการเก็บตัวอย่าง การตรวจวัด และเครื่องมือตรวจ

วิเคราะห์หาค่าก๊าซคาร์บอนไดซัลไฟด์ในบรรยากาศโดยทั่วไป ค่าเฉลี่ยในเวลา ๒๔ ชั่วโมง ให้เป็นไปตาม US EPA Compendium Method TO-15 "Determination of Volatile Organic Compounds (VOCs) in air collected in specially prepared canisters and analyzed by Gas Chromatography/Mass Spectrometry (GC/MS)" ที่องค์การ พิทักษ์สิ่งแวดล้อมแห่งประเทศสหรัฐอเมริกากำหนด หรือวิธีอื่นที่กรมควบคุมมลพิษประกาศในราชกิจจานุเบกษา

๓) กรุงเทพมหานคร ร่วมกับกระทรวงสาธารณสุข กรมควบคุมมลพิษ และหน่วยงานที่เกี่ยวข้อง ดำเนินการใน ช่วงวิกฤติการณ์ฝุ่นละอองและคุณภาพอากาศในพื้นที่กรุงเทพมหานครอย่างต่อเนื่อง และดำเนินมาตรการป้องกันและแก้ไข ปัญหาฝุ่นละอองในพื้นที่กรุงเทพมหานคร ตามมาตรการ ๑๕ ลด ๒ เพิ่ม ตลอดจนเข้มงวดในการติดตามตรวจสอบ การปฏิบัติตามมาตรการในรายงานการวิเคราะห์ผลกระทบสิ่งแวดล้อมด้านฝุ่นละอองและเสียง สำหรับโครงการก่อสร้าง อาคารที่กรุงเทพมหานครอนุญาตให้ก่อสร้างใน พ.ศ. ๒๕๖๐ และการติดตามตรวจสอบการปฏิบัติตามมาตรการที่กำหนด ในรายงานการวิเคราะห์ผลกระทบสิ่งแวดล้อมของการก่อสร้างโครงการรถไฟฟ้า นอกจากนี้ กระทรวงสาธารณสุขได้มีการ เฝ้าระวังผลกระทบที่รุนแรงกับสุขภาพของประชาชน ด้วยการติดตามเยี่ยมบ้านผู้ป่วยติดบ้าน ติดเตียง ในวันที่มีค่าฝุ่นละอองสูง

๔) ศูนย์การค้าโชว์ ดีซี ร่วมกับกลุ่มกรุงเทพกลาง พร้อมด้วยเครือข่ายภาคเอกชน สถานประกอบการ คอนโดมิเนียม โรงพยาบาลเอกชน โรงแรม และชุมชนย่านพระราม ๙ กำหนดนโยบายสะอาด (Clean) ให้เป็นภารกิจสำคัญ ที่ต้องดำเนินการทันที ตามนโยบาย "ผลักดันทันใจ แก้ไขทันที NOW!" ของผู้ว่าราชการกรุงเทพมหานคร โดยเน้นสถานที่ สำคัญๆ ที่เป็นย่านชุมชน ย่านการค้า คูคลอง ทั่วทั้งกรุงเทพมหานคร ร่วมกันทำความสะอาดถนนจตุรทิศ ถนนพระราม ๙ (ขาเข้า) และถนนเพชรอุทัย (ขาออก) รวมพื้นที่ประมาณ ๔ กิโลเมตร เพื่อลดฝุ่นละอองบนท้องถนน เสริมสร้างความเป็น ระเบียบเรียบร้อยของบ้านเมือง



๕) จังหวัดสระบุรีและหน่วยงานที่เกี่ยวข้องร่วมกันบูรณาการการทำงาน โดยปรับมาตรการในการบริหาร จัดการให้ครบวงจร เน้นสร้างความสมดุลบนพื้นฐานการพัฒนาอุตสาหกรรมให้ควบคู่ไปกับการดูแลด้านสังคม สิ่งแวดล้อม และสาธารณสุข โดยแบ่งการดำเนินงานเป็น ๓ ระยะ คือ ระยะสั้น สถานประกอบการต้องแก้ไขปัญหาการระบายมลพิษทันที และให้มีการบังคับใช้กฎหมายที่เกี่ยวข้องทุกฉบับอย่างเคร่งครัด ระยะกลาง เร่งรัดปรับปรุงกฎหมายที่เกี่ยวข้องกับการ ก่อสร้างหรือการติดตั้งระบบกำจัดหรืออุปกรณ์เครื่องมือที่ใช้แก้ไขปัญหาฝุ่นละออง การพัฒนาอุตสาหกรรมเหมืองแร่และ อุตสาหกรรมที่เกี่ยวเนื่องต้องเป็นไปตามมาตรฐานสากล และระยะยาว ปฏิบัติตามกรอบแนวทางยุทธศาสตร์การบริหาร จัดการแร่ ๒๐ ปี (พ.ศ. ๒๕๖๐-๒๕๗๙) กำหนดศักยภาพการรองรับการประกอบกิจการเหมืองแร่และอุตสาหกรรม ที่เกี่ยวเนื่องให้เหมาะสมกับสภาพพื้นที่ รวมทั้งการส่งเสริมให้เพิ่มพื้นที่ป่า

นอกจากนี้ การบริหารจัดการทรัพยากรธรรมชาติและสิ่งแวดล้อมที่เกี่ยวข้องกับด้านคุณภาพอากาศ มีความสอดคล้องกับแผนจัดการคุณภาพสิ่งแวดล้อม พ.ศ. ๒๕๖๐-๒๕๖๔ ในยุทธศาสตร์ที่ ๒ การจัดการคุณภาพสิ่งแวดล้อม ที่ดี ได้รับการป้องกัน บำบัด และฟื้นฟู กลยุทธ์ที่ ๒.๑ การป้องกัน ลด และขจัดมลพิษ และกลยุทธ์ที่ ๒.๒ การเยียวยา ช่วยเหลือผู้ได้รับผลกระทบ รวมทั้งยุทธศาสตร์ที่ ๓ เพิ่มประสิทธิภาพการใช้ทรัพยากรธรรมชาติและสิ่งแวดล้อมอย่างคุ้มค่า และยั่งยืน ตามกลยุทธ์ที่ ๓.๑ การส่งเสริมการบริโภคที่ยั่งยืน

๒.๘.๑.๔ สรุปและข้อเสนอแนะ

สถานการณ์มลพิษ ในปี พ.ศ. ๒๕๖๐ พบว่า คุณภาพอากาศ เกินค่ามาตรฐานในพื้นที่เมืองที่มีการจราจร หนาแน่น เขตอุตสาหกรรม และพื้นที่เสี่ยงต่อการเผาในที่โล่ง อย่างไรก็ตาม ฝุ่นละอองขนาดไม่เกิน ๒.๕ ไมครอน และ ฝุ่นละอองขนาดไม่เกิน ๑๐ ไมครอน มีค่าเฉลี่ยทั้งประเทศลดลงจาก พ.ศ. ๒๕๕๙ ส่วนสถานการณ์หมอกควันและจุดความ ร้อนสะสม ในพื้นที่ ๙ จังหวัดภาคเหนือ มีปริมาณฝุ่นละอองขนาดไม่เกิน ๑๐ ไมครอน จำนวนวันที่ปริมาณฝุ่นละออง เกินค่ามาตรฐานและจุดความร้อนสะสมลดลง สำหรับกรุงเทพมหานคร ใน พ.ศ. ๒๕๖๑ สถานการณ์ฝุ่นละอองขนาดไม่เกิน ๒.๕ ไมครอน พบเกินค่ามาตรฐานเฉลี่ย ๒๔ ชั่วโมง ตั้งแต่ช่วงกลางเดือนมกราคมจนถึงกลางเดือนกุมภาพันธ์ โดยมีสาเหตุ หลักมาจากยานพาหนะ

หน่วยงานที่เกี่ยวข้องได้มีการดำเนินงาน จัดทำแผนปฏิบัติการจัดการมลพิษทางอากาศและเสียง ในกรุงเทพมหานครและปริมณฑล พ.ศ. ๒๕๖๐-๒๕๖๔ และแผนปฏิบัติการป้องกันและแก้ไขปัญหาหมอกควันภาคเหนือ พ.ศ. ๒๕๖๐ รวมทั้งดำเนินมาตรการการป้องกันและแก้ไขปัญหาฝุ่นละอองในพื้นที่กรุงเทพมหานคร นอกจากนี้ ได้มีการปรับปรุงมาตรฐานก๊าซคาร์บอนไดซัลไฟด์ในบรรยากาศโดยทั่วไป (รูปที่ ๒.๒๘)



สำหรับแนวทางการดำเนินงานเพื่อบริหารจัดการด้านคุณภาพอากาศในระยะต่อไป มีดังนี้ ข้อเสนอแนะทั่วไป

๑) เฝ้าระวังสถานการณ์ฝุ่นละอองขนาดไม่เกิน ๒.๕ ไมครอน และฝุ่นละอองขนาดไม่เกิน ๑๐ ไมครอน รวมทั้งแจ้งเตือนประชาชน และเผยแพร่ข้อมูลข่าวสารอย่างต่อเนื่องตลอดทั้งปี ตลอดจนรณรงค์ และขอความร่วมมือ ในการลดการเผาตอซัง ตอข้าว หญ้า และวัชพืช ในพื้นที่ที่ทำการเกษตร ซึ่งเป็นปัญหาหมอกควันและฝุ่นละออง

หน่วยงานรับผิดชอบหลัก ได้แก่ กรมควบคุมมลพิษ กรมส่งเสริมคุณภาพสิ่งแวดล้อม และกรมประชาสัมพันธ์

๒) สร้างแรงจูงใจให้กับภาคเอกชนในการช่วยกันลดฝุ่นละอองบริเวณถนนหน้าพื้นที่ของตนเอง เช่น การทำ ข่าวประชาสัมพันธ์ผ่านสื่อโทรทัศน์ และการลงสื่อโซเชียลในข่าวของกระทรวงทรัพยากรธรรมชาติและสิ่งแวดล้อม เป็นต้น

หน่วยงานรับผิดชอบหลัก ได้แก่ กรมควบคุมมลพิษ กรมส่งเสริมการเกษตร กรมส่งเสริมคุณภาพสิ่งแวดล้อม และกรมประชาสัมพันธ์

๓) รณรงค์ขอความร่วมมือเพื่อลดปัญหาหมอกควันจากการเผาในที่โล่ง ส่งเสริมการเกษตรปลอดการเผา และ สนับสนุนการใช้ประโยชน์และสร้างมูลค่าเพิ่มให้กับวัสดุเหลือใช้ทางการเกษตร

หน่วยงานรับผิดชอบหลัก ได้แก่ กรมส่งเสริมการปกครองท้องถิ่น กรมส่งเสริมการเกษตร กรมควบคุมมลพิษ กรมส่งเสริมคุณภาพสิ่งแวดล้อม กรมอุทยานแห่งชาติ สัตว์ป่า และพันธุ์พืช และกรมประชาสัมพันธ์

ข้อเสนอแนะเชิงนโยบาย

๑) ขยายพื้นที่การตรวจสอบ ตรวจจับ และห้ามใช้รถยนต์ควันดำให้ครอบคลุมพื้นที่ในเขตกรุงเทพมหานคร และปริมณฑล และบังคับใช้กฎหมายที่มีความเข้มงวด และลงโทษผู้กระทำผิดที่ละเลยการตรวจสภาพรถที่ปล่อยควันดำ เกินมาตรฐาน

หน่วยงานรับผิดชอบหลัก ได้แก่ กรมควบคุมมลพิษ สำนักงานตำรวจแห่งชาติ กรมการขนส่งทางบก และ กรุงเทพมหานคร

๒) กำหนดมาตรการเร่งด่วนเพื่อแก้ไขปัญหาฝุ่นละอองขนาดเล็ก เช่น การลดจำนวนพาหนะในเขตเมือง โดยกำหนดให้ขยายพื้นที่และจำกัดเวลารถบรรทุกดีเซลเข้าในเขตกรุงเทพมหานคร รวมทั้งการจัดการจราจรให้คล่องตัว การทำฝนเทียมเพื่อลดปริมาณฝุ่นละออง และการรณรงค์ให้ใช้หน้ากากอนามัยป้องกัน เป็นต้น และรายงานข้อมูลสู่สาธารณะ อย่างทันท่วงที รวมทั้ง ควรมีการคาดการณ์และแจ้งเตือนให้ประชาชนทราบ พร้อมทั้งให้ความรู้และสร้างความเข้าใจ โดยเฉพาะสื่อมวลชน ถึงสถานการณ์ปัจจุบัน ผลกระทบ การดำเนินงาน วิธีการป้องกัน และแก้ไข ตลอดจนการขอความร่วมมือ กับหน่วยงานต่างๆ เพื่อเผยแพร่ไปยังประชาชนได้อย่างรวดเร็ว

หน่วยงานรับผิดชอบหลัก ได้แก่ กรมควบคุมมลพิษ สำนักงานตำรวจแห่งชาติ กรุงเทพมหานคร กรมอนามัย และกรมประชาสัมพันธ์

๓) ส่งเสริมการผลิตสินค้าที่เป็นมิตรกับสิ่งแวดล้อม เน้นให้ผู้ผลิตใช้ทรัพยากรและเทคโนโลยีอย่างคุ้มค่าและ ปลอดภัยต่อมนุษย์และสิ่งแวดล้อมมากขึ้น ซึ่งจะส่งผลตอบแทนทางเศรษฐกิจในระยะยาว ทั้งในการประหยัดต้นทุนการผลิต และเป็นการสร้างภาพลักษณ์ที่ดีต่อผลิตภัณฑ์

หน่วยงานรับผิดชอบหลัก ได้แก่ กรมโรงงานอุตสาหกรรม กรมส่งเสริมคุณภาพสิ่งแวดล้อม และกรมควบคุม มลพิษ ๔) สนับสนุนการใช้ภาษีคาร์บอน (Carbon Tax) สำหรับน้ำมันเชื้อเพลิงและยานพาหนะเพื่อเพิ่มประสิทธิภาพ การใช้เชื้อเพลิงของเครื่องยนต์

หน่วยงานรับผิดชอบหลัก ได้แก่ กรมสรรพสามิต และสำนักงานเศรษฐกิจการคลัง

๒.๘.๒ ระดับเสียง

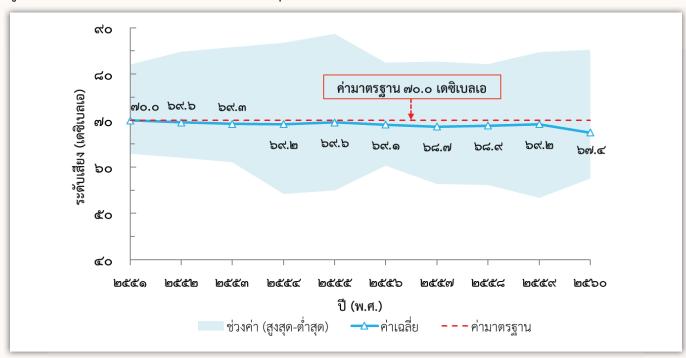
๒.๘.๒.๑ สถานการณ์

ผลการติดตามตรวจสอบระดับเสียงจากสถานีแบบอัตโนมัติต่อเนื่องทั้งปี บริเวณพื้นที่ริมถนนและพื้นที่ทั่วไป ใน ๑๓ จังหวัด รวม ๒๗ สถานี และจุดตรวจวัดชั่วคราวบริเวณพื้นที่ริมถนนในกรุงเทพมหานคร ๑๗ จุด ของกรมควบคุม มลพิษ พบว่า ภาพรวมระดับเสียงเฉลี่ย ใน พ.ศ. ๒๕๖๐ ไม่เปลี่ยนแปลงจาก พ.ศ. ๒๕๕๙ โดยพื้นที่ริมถนนในกรุงเทพมหานคร และปริมณฑล มีจำนวนวันที่ระดับเสียงเฉลี่ย ๒๔ ชั่วโมง เกินค่ามาตรฐาน ๗๐.๐ เดซิเบลเอ ร้อยละ ๔๐.๐ ส่วนพื้นที่ทั่วไป ในต่างจังหวัดเกินค่ามาตรฐานร้อยละ ๐.๓ ทั้งนี้ สถานการณ์ระดับเสียง ใน พ.ศ. ๒๕๖๐ และในช่วงที่ผ่านมา (กรมควบคุม มลพิษ, ๒๕๖๑ก) มีดังนี้

๑) ระดับเสียงในกรุงเทพมหานครและปริมณฑล

สำหรับพื้นที่กรุงเทพมหานครและปริมณฑล พบว่า พื้นที่ริมถนนมีค่าเฉลี่ยของระดับเสียงเฉลี่ย (L_{eq}) ๒๔ ชั่วโมง เท่ากับ ๖๗.๔ เดซิเบลเอ (ค่ามาตรฐาน ๗๐.๐ เดซิเบลเอ) ใกล้เคียงกับ พ.ศ. ๒๕๕๙ ที่มีค่าเท่ากับ ๖๙.๒ เดซิเบลเอ โดยบริเวณที่มีระดับเสียงเกินมาตรฐานทุกวัน ได้แก่ การเคหะชุมชนดินแดง ถนนดินแดง พาหุรัด ถนนตรีเพชร และสนาม กีฬาการเคหะชุมชนห้วยขวาง ถนนประชาสงเคราะห์ เมื่อพิจารณาในช่วง พ.ศ. ๒๕๕๑-๒๕๖๐ พบว่า ระดับเสียงเฉลี่ย (L_{eq}) ๒๔ ชั่วโมง ในพื้นที่ริมถนนมีแนวโน้มลดลง โดยใน พ.ศ. ๒๕๖๐ มีค่าต่ำสุดในรอบ ๑๐ ปี (รูปที่ ๒.๒๔) (กรมควบคุมมลพิษ, ๒๕๖๑ก) ในขณะที่ พื้นที่ริมถนน (จุดตรวจวัดชั่วคราว) มีค่าเฉลี่ยของระดับเสียงเฉลี่ย (L_{eq}) ๒๔ ชั่วโมง เท่ากับ ๗๔.๗ เดซิเบลเอ โดยจุดตรวจวัดที่มีระดับเสียงสูงที่สุด ๓ ลำดับแรก ได้แก่ ป้อมตำรวจสี่แยกพระราม ๙ รองลงมา คือ ป้อมตำรวจสามแยกถนนสุขสวัสดิ์-ประชาอุทิศ และป้อมตำรวจสี่แยกแม้นศรี ถนนบำรุงเมือง ซึ่งมีค่าตรวจวัดได้ ๗๘.๕ ๗๘.๔ และ ๗๘.๗ เดซิเบลเอ ตามลำดับ (กรมควบคุมมลพิษ, ๒๕๖๑ก)


รูปที่ ๒.๒๔ ระดับเสียงบริเวณพื้นที่ริมถนนในกรุงเทพมหานครและปริมณฑล พ.ศ. ๒๕๕๑-๒๕๖๐



ที่มา: กรมควบคุมมลพิษ (๒๕๖๑ก)

ส่วนพื้นที่ทั่วไป พบว่า มีค่าเฉลี่ยของระดับเสียงเฉลี่ย (L_{eq}) ๒๔ ชั่วโมง เท่ากับ ๕๗.๗ เดซิเบลเอ เพิ่มขึ้นจาก พ.ศ. ๒๕๕๘ ที่มีค่าเท่ากับ ๕๖.๗ เดซิเบลเอ โดยไม่เกินมาตรฐานที่กำหนด (ค่ามาตรฐาน ๗๐.๐ เดซิเบลเอ) เ<mark>มื่อพิจารณา</mark> ในช่วง พ.ศ. ๒๕๕๑-๒๕๖๐ พบว่า ระดับเสียงเฉลี่ย (L_{eq}) ๒๔ ชั่วโมง ในพื้นที่ทั่วไป มีแนวโน้มลดลง และไม่เกินค่ามาตรฐาน (รูปที่ ๒.๒๕) (กรมควบคุมมลพิษ, ๒๕๖๑ก)

รูปที่ ๒.๒๕ ระดับเสียงบริเวณพื้นที่ทั่วไปในกรุงเทพมหานครและปริมณฑล พ.ศ. ๒๕๕๑-๒๕๖๐




ที่มา: กรมควบคุมมลพิษ (๒๕๖๑ก)

๒) ระดับเสียงในต่างจังหวัด

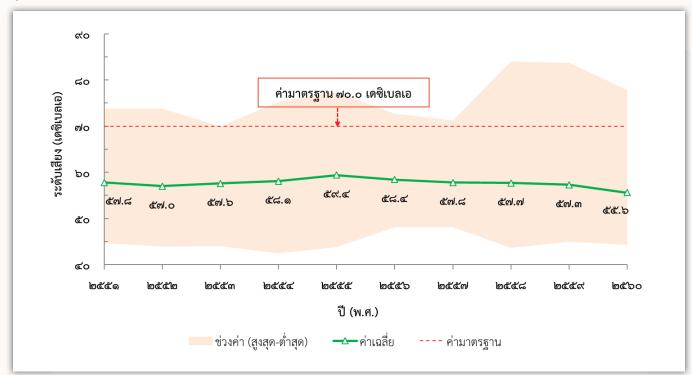
สถานการณ์ระดับเสียงในต่างจังหวัด พบว่า พื้นที่ริมถนนมีค่าเฉลี่ยของระดับเสียงเฉลี่ย (L_{eq}) ๒๔ ชั่วโมง เท่ากับ ๖๓.๐ เดซิเบลเอ ใกล้เคียงกับ พ.ศ. ๒๕๕๘ ที่มีค่าเท่ากับ ๖๒.๔ เดซิเบลเอ โดยบริเวณที่มีระดับเสียงสูงที่สุด คือ หน้าสถานีตำรวจภูธรหน้าพระลาน อำเภอเฉลิมพระเกียรติ จังหวัดสระบุรี ซึ่งมีจำนวนวันที่เกินมาตรฐานมากถึงร้อยละ ๙๗.๐ สาเหตุมาจากการจราจร ซึ่งส่วนใหญ่เป็นรถบรรทุกขนาดใหญ่ เมื่อพิจารณาในช่วง พ.ศ. ๒๕๕๑-๒๕๖๐ พบว่า ระดับเสียง เฉลี่ยพื้นที่ริมถนนมีแนวโน้มค่อนข้างคงที่และไม่เกินค่ามาตรฐาน (รูปที่ ๒.๒๖) (กรมควบคุมมลพิษ, ๒๕๖๑ก) สำหรับพื้นที่ ทั่วไป พบว่า มีค่าเฉลี่ยของระดับเสียงเฉลี่ย (L_{eq}) ๒๔ ชั่วโมง เท่ากับ ๕๕.๖ เดซิเบลเอ ลดลงจาก พ.ศ. ๒๕๕๙ ที่มีค่าเท่ากับ ๕๗.๓ เดซิเบลเอ โดยทุกพื้นที่มีระดับเสียงอยู่ในเกณฑ์มาตรฐาน (กรมควบคุมมลพิษ, ๒๕๖๑ก) เมื่อพิจารณาในช่วง พ.ศ. ๒๕๕๑-๒๕๖๐ พบว่า ระดับเสียงเฉลี่ยพื้นที่ทั่วไป มีแนวโน้มลดลง โดย พ.ศ. ๒๕๖๐ มีค่าเฉลี่ยของระดับเสียงต่ำสุดในรอบ ๑๐ ปี (รูปที่ ๒.๒๗) (กรมควบคุมมลพิษ, ๒๕๖๑ก)

รูปที่ ๒.๒๖ ระดับเสียงบริเวณพื้นที่ริมถนนในต่างจังหวัด พ.ศ. ๒๕๕๑-๒๕๖๐



ที่มา: กรมควบคุมมลพิษ (๒๕๖๑ก)

รูปที่ ๒.๒๗ ระดับเสียงบริเวณพื้นที่ทั่วไปในต่างจังหวัด พ.ศ. ๒๕๕๑-๒๕๖๐



ที่มา: กรมควบคุมมลพิษ (๒๕๖๑ก)

๒.๘.๒.๒ ผลกระทบ

เสียงที่เป็นอันตรายสามารถก่อให้เกิดอันตรายต่อสุขภาพทางกายและจิตใจ ทำให้เกิดความรำคาญ "เกิดความเครียดทางประสาท รบกวนต่อการพักผ่อนนอนหลับและการติดต่อสื่อสาร ทำให้ขาดสมาธิ ประสิทธิภาพ การทำงานลดลง (มหาวิทยาลัยเกษตรศาสตร์, ม.ป.ป.) แหล่งกำเนิดเสียงที่เป็นปัญหามากที่สุดในเมือง คือ รถจักรยานยนต์ รถยนต์ เรือหางยาว และรถอื่นๆ ที่มีการดัดแปลงท่อไอเสีย (กรมควบคุมมลพิษ, ม.ป.ป.)

ทั้งนี้ ข้อมูลจากสำนักโรคจากการประกอบอาชีพและสิ่งแวดล้อม ใน พ.ศ. ๒๕๖๐ พบผู้ป่วยโรคการได้ยินเสื่อม เหตุเสียงดัง (ไม่รวมกรุงเทพมหานคร) จำนวน ๔๘,๑๓๙ คน คิดเป็นอัตราป่วยต่อแสนคน เท่ากับ ๗๙.๙๑ โดยพบว่าอาชีพ ที่พบผู้ป่วยมากที่สุด คือ กลุ่มอาชีพผู้ปลูกพืชไร่และพืชสวน รองลงมา คือ กลุ่มคนงานรับจ้างทั่วไป และกลุ่มผู้ไม่มีงานทำ ตามลำดับ และกลุ่มอายุที่พบผู้ป่วยมากที่สุด คือ กลุ่มอายุมากกว่า ๖๐ ปี จำนวน ๓๑,๘๙๐ คน คิดเป็นร้อยละ ๖๖.๒๕ รองลงมา คือ อายุ ๑๕-๕๙ ปี จำนวน ๑๔,๘๕๙ คน คิดเป็นร้อยละ ๓๐.๘๗ (กรมควบคุมโรค, ๒๕๖๑)

๒.๘.๒.๓ การดำเนินงาน

หน่วยงานที่เกี่ยวข้องได้มีการดำเนินงานเพื่อบริหารจัดการด้านคุณภาพเสียง ดังนี้

- ๑) กรมควบคุมมลพิษร่วมกับกรุงเทพมหานครและจังหวัดในเขตปริมณฑล จัดทำแผนปฏิบัติการจัดการมลพิษ ทางอากาศและเสียงในกรุงเทพมหานครและปริมณฑล พ.ศ. ๒๕๖๐-๒๕๖๔ เพื่อป้องกัน ลด และควบคุมมลพิษทางอากาศ และเสียงที่มีประสิทธิผล พัฒนาระบบและกลไกการบริหารจัดการมลพิษ พัฒนาองค์ความรู้และบุคลากรให้มีศักยภาพในการ จัดการมลพิษทางอากาศและเสียง และสร้างการมีส่วนร่วมในการจัดการมลพิษทางอากาศและเสียง โดยมีเป้าหมายว่า ภายในสิ้นปี พ.ศ. ๒๕๖๔ คุณภาพอากาศและเสียงในพื้นที่กรุงเทพมหานครและปริมณฑลอยู่ในเกณฑ์มาตรฐาน
- b) กรมการขนส่งทางบก พัฒนาระบบตรวจสอบมลพิษทางเสียงเพื่อรับรองแบบรถ โดยจัดให้มีการประชุม ผู้เชี่ยวชาญแห่งเอเชีย ครั้งที่ ๔๕ (45th Asia Expert Meeting) เพื่อสร้างความรู้และความเข้าใจในข้อกำหนดสหประชาชาติ เกี่ยวกับมลพิษทางเสียงของรถจักรยานยนต์ (R41.04) และรถยนต์ (R51.03) ตามแนวข้อกำหนดสหประชาชาติ (UN Regulation) ของคณะกรรมาธิการเศรษฐกิจของยุโรปแห่งสหประชาชาติ (The United Nations Economic Commission for Europe: UNECE) เนื่องจากมีการปรับปรุงเกณฑ์และวิธีการทดสอบมลพิษทางเสียงของรถจักรยานยนต์และรถยนต์ ให้มีความซับซ้อนทางเทคนิคมากยิ่งขึ้น ซึ่งส่งผลให้มาตรฐานการตรวจสอบเพื่อรับรองแบบรถในประเด็นที่เกี่ยวข้องกับ มลพิษทางเสียงรถจักรยานยนต์และรถยนต์ของประเทศไทยเป็นไปในทิศทางเดียวกับสหประชาชาติ และสอดคล้องกับ การพัฒนาเทคโนโลยียานยนต์ของโลก โดยได้รับความร่วมมือจาก Japan Automobile Standards Internationalization Center (JASIC) ส่งผู้เชี่ยวชาญมาเป็นวิทยากรถ่ายทอดและแลกเปลี่ยนประสบการณ์
- ๓) กองบังคับการตำรวจจราจร ตั้งด่านวัดเสียงดัง ทดสอบ และบังคับใช้กฎหมายควบคุมรถที่มีเสียงดัง ไม่เกินกว่า ๙๐ เดซิเบลเอ โดยรถที่มีค่าเสียงดังเกินมาตรฐานจะถูกดำเนินการตามพระราชบัญญัติการจราจรทางบก พ.ศ. ๒๕๒๒ โดยมีโทษปรับไม่เกิน ๑,๐๐๐ บาท พร้อมทั้งติดสติกเกอร์ห้ามใช้ชั่วคราว ๓๐ วัน ซึ่งเจ้าของรถสามารถนำรถไป ตรวจสอบและแก้ไขได้ที่กรมควบคุมมลพิษ สถานีตำรวจนครบาลคู่ขนาน หรือที่กองโรงงานช่างของกรุงเทพมหานคร ทั้ง ๕ จุด หลังจากปรับปรุงแก้ไขจะต้องนำรถมาให้เจ้าหน้าที่ตรวจสอบเพื่อปลดสติกเกอร์ออก
- ๔) สำนักงานกองทุนสนับสนุนการสร้างเสริมสุขภาพ สมาคมจักรยานเพื่อสุขภาพไทย และบริษัท กลุ่มเซ็นทรัล จัดกิจกรรม "Thailand Car Free Day 2017" รณรงค์ลดการใช้รถยนต์ส่วนตัว ให้ทุกคนได้เกิดความตื่นตัว ตระหนักถึงการประหยัดน้ำมันเพื่อลดปัญหามลภาวะทางอากาศและเสียง โดยเชิญชวน ผู้บริหาร และพนักงานอาสากลุ่ม เซ็นทรัลมากกว่า ๒๐๐ คน รวมทั้งหน่วยงานภาครัฐ และสถานเอกอัครราชทูต ได้มีส่วนร่วมในการรณรงค์ด้วย



นอกจากนี้ การบริหารจัดการทรัพยากรธรรมชาติและสิ่งแวดล้อมที่เกี่ยวข้องกับด้านคุณภาพเสียงมีความ สอดคล้องกับแผนจัดการคุณภาพสิ่งแวดล้อม พ.ศ. ๒๕๖๐-๒๕๖๔ ในยุทธศาสตร์ที่ ๒ การจัดการคุณภาพสิ่งแวดล้อมที่ดี ได้รับการป้องกัน บำบัด และฟื้นฟู กลยุทธ์ที่ ๒.๑ การป้องกัน ลด และขจัดมลพิษ และกลยุทธ์ที่ ๒.๒ การเยียวยาช่วยเหลือ ผู้ได้รับผลกระทบ รวมทั้งยุทธศาสตร์ที่ ๓ เพิ่มประสิทธิภาพการใช้ทรัพยากรธรรมชาติและสิ่งแวดล้อมอย่างคุ้มค่า และยั่งยืน ตามกลยุทธ์ที่ ๓.๑ การส่งเสริมการบริโภคที่ยั่งยืน

๒.๘.๒.๔ สรุปและข้อเสนอแนะ

สถานการณ์ระดับเสียงของประเทศไทยในภาพรวม พบว่า ใน พ.ศ. ๒๕๖๐ ระดับเสียงบริเวณพื้นที่ริมถนนและ พื้นที่ทั่วไป ส่วนใหญ่อยู่ในเกณฑ์มาตรฐาน โดยพื้นที่ริมถนนในกรุงเทพมหานครและปริมณฑล มีระดับเสียงเฉลี่ย ลดลงจาก พ.ศ. ๒๕๕๘ และมีบางจุดตรวจวัดที่เกินค่ามาตรฐาน ส่วนบริเวณพื้นที่ทั่วไปมีระดับเสียงเฉลี่ยเพิ่มขึ้น ในขณะที่ บริเวณพื้นที่ ริมถนนในต่างจังหวัด มีระดับเสียงเฉลี่ยใกล้เคียงกับ พ.ศ. ๒๕๕๘ และบริเวณพื้นที่ทั่วไปมีระดับเสียงเฉลี่ยลดลง

หน่วยงานที่เกี่ยวข้องได้มีการดำเนินงาน จัดทำแผนปฏิบัติการจัดการมลพิษทางอากาศและเสียงใน กรุงเทพมหานครและปริมณฑล พ.ศ. ๒๕๖๐-๒๕๖๔ พัฒนาระบบตรวจสอบมลพิษทางเสียงเพื่อรับรองแบบรถให้มี มาตรฐานเป็นไปในทิศทางเดียวกับสหประชาชาติ จัดกิจกรรมรณรงค์ลดการใช้รถยนต์ส่วนตัวให้ทุกคนได้เกิดความตื่นตัว และตระหนักถึงการประหยัดน้ำมันเพื่อลดปัญหามลภาวะทางอากาศและเสียง รวมทั้งมีการบังคับใช้กฎหมายควบคุมรถ ที่มีเสียงดังเกินมาตรฐานในเส้นทางจราจร (รูปที่ ๒.๒๘)

สำหรับแนวทางการดำเนินงานเพื่อบริหารจัดการด้านคุณภาพเสียงในระยะต่อไป มีดังนี้ ข้อเสนอแนะทั่วไป

๑) ติดตามตรวจสอบ วิเคราะห์ระดับเสียงจากแหล่งต่างๆ พร้อมทั้งจัดทำฐานข้อมูลจากแหล่งกำเนิด ทุกประเภท รวมทั้งบังคับใช้กฎหมายอย่างเข้มงวดต่อแหล่งกำเนิดมลพิษทางเสียง และส่งเสริมการดำเนินงานของหน่วยงาน ที่เกี่ยวข้องให้มีประสิทธิภาพ

หน่วยงานรับผิดชอบหลัก ได้แก่ กรมควบคุมมลพิษ กรมโรงงานอุตสาหกรรม สำนักงานตำรวจแห่งชาติ และ กรมส่งเสริมการปกครองท้องถิ่น

๒) สนับสนุนงานวิจัยที่เกี่ยวกับการลดมลพิษจากแหล่งกำเนิดประเภทอุปกรณ์ดูดซับเสียง ฉนวนป้องกันเสียง หรือนวัตกรรมการลดเสียงในโรงงานอุตสาหกรรมหรือสถานประกอบการ

หน่วยงานรับผิดชอบหลัก ได้แก่ สถาบันวิจัยวิทยาศาสตร์และเทคโนโลยีแห่งประเทศไทย สำนักงานนวัตกรรม แห่งชาติ (องค์การมหาชน) และกรมส่งเสริมการปกครองท้องถิ่น

ข้อเสนอแนะเชิงนโยบาย

๑) ควบคุมแหล่งกำเนิดเสียง เช่น ยานพาหนะ โรงงานอุตสาหกรรม และสถานประกอบการ เป็นต้น ให้เฝ้าระวังและตรวจสอบแหล่งกำเนิดเสียงให้อยู่ในสภาพดี เช่น โรงภาพยนตร์และสถานบันเทิงไม่ควรเปิดเสียงเครื่องเสียง ที่ดังเกินค่ามาตรฐาน รวมทั้งโรงงานอุตสาหกรรมควรเลือกใช้เครื่องจักรหรือเครื่องมือต่างๆ ที่เกิดเสียงดังรบกวนน้อยที่สุด เป็นต้น

หน่วยงานรับผิดชอบหลัก ได้แก่ กรมควบคุมมลพิษ สำนักงานตำรวจแห่งชาติ กรมส่งเสริมการปกครองท้องถิ่น และกรมโรงงานอุตสาหกรรม ๒) กำหนดพื้นที่ที่เหมาะสมต่อกิจกรรมที่เป็นแหล่งกำเนิดเสียงโดยการใช้ผังเมือง หรือกำหนดให้มีเข<mark>ตกันชน</mark> สำหรับการดำเนินกิจกรรมต่างๆ ที่ก่อให้เกิดมลพิษทางเสียง โดยเพิ่มระยะห่างจากแหล่งกำเนิดเสียงกับชุมชนเพื่<mark>อลดค</mark>วามดัง ของเสียง

หน่วยงานรับผิดชอบหลัก ได้แก่ กรมควบคุมมลพิษ และกรมโยธาธิการและผังเมือง

รูปที่ ๒.๒๘ แรงขับเคลื่อน แรงกดดัน สถานการณ์ ผลกระทบ และการตอบสนอง: มลพิษทางอากาศและเสียง

ปัจจัยขับเคลื่อน (Driving Force: D)

- การการขยายตัวของเมือง
- การเติบโตทางเศรษฐกิจ
- การเปลี่ยนแปลงสภาพภูมิอากาศ



ปัจจัยกดดัน (Pressure: P)

- การเพิ่มขึ้นของกิจกรรมที่ก่อมลพิษ ทางอากาศและสียง
- การเพิ่มขึ้นของยานพาหนะ
- การเผาในที่โล่ง



การตอบสนอง (Response: R)

- จัดทำแผนปฏิบัติการจัดการมลพิษทางอากาศ และเสียงในกรุงเทพมหานครและปริมณฑล พ.ศ. ๒๕๖๐-๒๕๖๔
- จัดทำแผนปฏิบัติการป้องกันและแก้ไขปัญหา หมอกควันภาคเหนือ พ.ศ. ๒๕๖๐
- ปรับปรุงมาตรฐานก๊าซคาร์บอนไดซัลไฟด์ ในบรรยากาศโดยทั่วไป
- ดำเนินมาตรการการป้องกันและแก้ไขปัญหา ฝุ่นละอองในพื้นที่กรุงเทพมหานคร
- พัฒนาระบบตรวจสอบมลพิษทางเสียงเพื่อรับรอง แบบรถ ให้มีมาตรฐานเป็นไปในทิศทางเดียวกับ สหประชาชาติ
- บังคับใช้กฎหมายควบคุมรถที่มีเสียงดังเกินมาตรฐาน ในเส้นทางจราจร



สถานการณ์ (State: S)

- คุณภาพอากาศเกินค่ามาตรฐาน ในพื้นที่เมืองที่มีการจราจรหนาแน่น เขตอุตสาหกรรม และพื้นที่เสี่ยง ต่อการเผาในที่โล่ง
- ระดับเสียงบริเวณพื้นที่ริมถนนและพื้นที่ ทั่วไป ส่วนใหญ่อยู่ในเกณฑ์มาตรฐาน





พลกระทบ (Impact: I)

- ผลกระทบต่อสุขภาพของประชาชน
- ผลกระทบต่อสิ่งแวดล้อม



๒.๘.๓ คุณภาพแหล่งน้ำผิวดิน

๒.๘.๓.๑ สถานการณ์

ผลการติดตามตรวจสอบคุณภาพน้ำในแม่น้ำสายหลัก ๕๙ แม่น้ำ และแหล่งน้ำนิ่ง ๖ แหล่งของประเทศ โดยกรมควบคุมมลพิษ ใน พ.ศ. ๒๕๖๐ พบว่า มีคุณภาพน้ำที่อยู่ในเกณฑ์พอใช้ถึงดี ร้อยละ ๘๓ เพิ่มขึ้นจาก พ.ศ. ๒๕๕๙ ที่เท่ากับ ร้อยละ ๘๐ และมีคุณภาพน้ำที่อยู่ในเกณฑ์เสื่อมโทรม ร้อยละ ๑๗ ลดลงจาก พ.ศ. ๒๕๕๙ ที่เท่ากับ ร้อยละ ๒๐ โดยไม่มีแหล่งน้ำที่มีคุณภาพอยู่ในเกณฑ์ดีมากและเสื่อมโทรมมาก เมื่อเปรียบเทียบคุณภาพน้ำผิวดินรายภาค พบว่า แหล่งน้ำ ที่มีคุณภาพน้ำดีที่สุดอยู่ในภาคตะวันออกเฉียงเหนือ อาทิ แม่น้ำสงคราม และลำชี แหล่งน้ำที่มีคุณภาพน้ำเสื่อมโทรมที่สุด อยู่ในภาคกลางเช่นเดียวกับปีที่ผ่านมา คือ แม่น้ำเจ้าพระยาตอนล่าง (ช่วงอำเภอเมืองสมุทรปราการ จังหวัดสมุทรปราการ ถึงอำเภอบางกรวย จังหวัดนนทบุรี) แหล่งน้ำที่มีคุณภาพดีที่สุด ๕ อันดับแรก ได้แก่ แม่น้ำสงคราม ลำชี หนองหาร ตาปี ตอนบน และสายบุรี และแหล่งน้ำที่มีคุณภาพน้ำเสื่อมโทรม ๕ อันดับแรก ได้แก่ แม่น้ำเจ้าพระยาตอนล่าง ท่าจีนตอนล่าง พังราดตอนบน ระยองตอนล่าง และแม่น้ำกวง (กรมควบคุมมลพิษ, ๒๕๖๑ก)

ทั้งนี้ เมื่อเปรียบเทียบผลการตรวจวัดคุณภาพน้ำในแต่ละภาคกับมาตรฐานคุณภาพน้ำในแหล่งน้ำผิวดิน ประเภทที่ ๓ มีรายละเอียดในแต่ละภาค ดังนี้

ภาคเหนือ คุณภาพน้ำส่วนใหญ่อยู่ในเกณฑ์พอใช้ พารามิเตอร์ที่ไม่เป็นไปตามมาตรฐานมากที่สุด คือ ค่าความ สกปรกในรูปสารอินทรีย์ (BOD) บริเวณเทศบาลนครนครสวรรค์ เทศบาลเมืองลำพูน เทศบาลนครเชียงใหม่ อำเภอโพทะเล อำเภอโพธิ์ประทับช้าง อำเภอสามง่าม จังหวัดพิจิตร เทศบาลเมืองแพร่ และเทศบาลเมืองพะเยา

ภาคกลาง คุณภาพน้ำส่วนใหญ่อยู่ในเกณฑ์พอใช้ พารามิเตอร์ที่ไม่เป็นไปตามมาตรฐานมากที่สุด คือ ออกซิเจน ละลาย (DO) บริเวณอำเภอเมืองสมุทรปราการ อำเภอพระประแดง จังหวัดสมุทรปราการ กรุงเทพมหานคร อำเภอเมือง ลพบุรี อำเภอท่าวุ้ง จังหวัดลพบุรี อำเภอบ้านแหลม จังหวัดเพชรบุรี อำเภอเมืองอุทัยธานี จังหวัดอุทัยธานี อำเภอเมือง สมุทรสาคร อำเภอกระทุ่มแบน จังหวัดสมุทรสาคร อำเภอสามพราน อำเภอนครชัยศรี อำเภอบางเลน จังหวัดนครปฐม อำเภอสองพี่น้อง และอำเภอเมืองสุพรรณบุรี จังหวัดสุพรรณบุรี

ภาคตะวันออกเฉียงเหนือ คุณภาพน้ำส่วนใหญ่อยู่ในเกณฑ์ดี พารามิเตอร์ที่ไม่เป็นไปตามมาตรฐานมากที่สุด คือ ความสกปรกในรูปสารอินทรีย์ (BOD) บริเวณอำเภอเมืองนครราชสีมา จังหวัดนครราชสีมา

ภาคตะวันออก คุณภาพน้ำส่วนใหญ่อยู่ในเกณฑ์พอใช้ พารามิเตอร์ที่ไม่เป็นไปตามมาตรฐานมากที่สุด คือ ความสกปรกในรูปสารอินทรีย์ (BOD) บริเวณอำเภอเมืองฉะเชิงเทรา จังหวัดฉะเชิงเทรา อำเภอองครักษ์ อำเภอบ้านนา จังหวัดนครนายก และอำเภอเมืองระยอง จังหวัดระยอง

ภาคใต้ คุณภาพน้ำส่วนใหญ่อยู่ในเกณฑ์พอใช้ พารามิเตอร์ที่ไม่เป็นไปตามมาตรฐานมากที่สุด คือ ความสกปรก ในรูปสารอินทรีย์ (BOD) บริเวณอำเภอเชียรใหญ่ จังหวัดนครศรีธรรมราช อำเภอควนขนุน จังหวัดพัทลุง และอำเภอเมือง สงขลา จังหวัดสงขลา ส่วนการปนเปื้อนของแบคทีเรียกลุ่มฟิคอลโคลิฟอร์ม (FCB) พบเกินมาตรฐานในบริเวณอำเภอเมือง ชุมพร อำเภอท่าแซะ อำเภอพะโต๊ะ จังหวัดชุมพร อำเภอเมืองปัตตานี จังหวัดปัตตานี อำเภอเมืองสงขลา จังหวัดสงขลา อำเภอเมืองสุราษฎร์ธานี จังหวัดสุราษฎร์ธานี (ตารางที่ ๒.๓๐) (กรมควบคุมมลพิษ, ๒๕๖๑ก)

ตารางที่ ๒.๓๐ คุณภาพน้ำแหล่งน้ำผิวดินในแต่ละภูมิภาค พ.ศ. ๒๕๖๐

ภาค	ı	เกณฑ์คุณภาพน้ำ (ค่าคะแนน WQI ^{ec})				
	ର <mark>ି</mark> (๗๑-๙୦)	พอใช้ (๖๑-๗๐)	เสื่อมโทรม (๓๑-๖๐)			
ภาคเหนือ	ลี้(ต่ด,๖.๖)+ อิง ^{(๗๑,๕.๐)+}	กก ^(๗๐,๖.๖) บึงบอระเพ็ด ^{(๖๔,๒,๔)+} กว๊านพะเยา ^{(๖๔,๔,๙)+} ปิง ^(๖๓,๔,๙) วัง ^(๖๙,๔,๙) น่าน ^(๗๐,๕,๙) ยม ^(๖๕,๔,๔) แม่จาง ^(๖,๕,๓,๐)	กวง ^(๕๖,๓.๗)			
ภาคกลาง	แควน้อย ^(๗๖,๕.๒) แควใหญ่ ^(๗๔,๓.๖) เพชรบุรีตอนบน ^(๗๑,๑.๘)	เจ้าพระยาตอนบน ^(๖๖,๔,๓) ท่าจีนตอนบน ^{(๖๖,๓,ธ)-} เจ้าพระยาตอนกลาง ^(๖๓,๓,๗) แม่กลอง ^(๖๘,๔,๐) ปราณบุรี ^(๖๗,๓,๒) ป่าสัก ^(๖๓,๓,๗) กุยบุรี ^(๖๗,๓,ඪ) น้อย ^(๖๔,๓,๖) เพชรบุรีตอนล่าง ^(๖,๕,๒,๘)	ท่าจีนตอนกลาง ^(๕๕,๒.๒) เจ้าพระยาตอนล่าง ^(๕๖,๑.๓) ท่าจีนตอนกลาง ^(๕๘,๒.๒) สะแกกรัง ^(๕๙,๒.๔) ลพบุรี ^(๕๕,๒.๐)			
ภาคตะวันออก เฉียงเหนือ	ลำช ^{ี(เฮอ,๕.๒)} สงคราม ^(เฮต,๕.๕) เลย ^(เซเ,๖.๐) หนองหาร ^(เฮด,๖.๐) อูน ^(เซเ,๕.๘) มูล ^(เช่อ,๕.๕) ลำตะคองตอนบน ^(เช่ส,๕.๖)	ชี ^{((๖๗,๕.๖)} พอง ^(๖๙,๔.๕) ลำปาว ^(๖๕,๔.๒) เสียว ^(๗๐,๔.๙)	ลำตะคองตอนล่าง ^(๕๖,๒.๘)			
ภาคตะวันออก		จันทบุรี ^(ฟอ,๕.๓) เวหุ ^(๒๙,๔.๙) ตราด ^(๒๘,๕.๕) - พังราดตอนล่าง ^(๒๔,๕.๐) - บางปะกง ^(๒๔,๓.๓) ประแสร ^{์(๒๖,๕.๒)} ปราจีนบุรี ^(๒๓,๒.๘)	ระยองตอนบน ^(๕๘,๔.๔) นครนายก ^(๕๘,๒.๒) ระยองตอนล่าง ^(๕๒,๒.๓) พังราดตอนบน ^(๕๒,๔.๐)			

๑๕ ดัชนีคุณภาพน้ำแหล่งน้ำผิวดิน (Water Quality Index: WQI) แสดงถึงสถานการณ์ของคุณภาพน้ำในภาพรวม พิจารณาจากค่าคุณภาพน้ำ ๕ พารามิเตอร์ ได้แก่ ออกซิเจนละลาย (Dissolved Oxygen: DO) ความสกปรกในรูปสารอินทรีย์ (Biochemical Oxygen Demand: BOD) แบคทีเรีย กลุ่มโคลิฟอร์มทั้งหมด (Total Coliform Bacteria: TCB) แบคทีเรียกลุ่มฟิคอลโคลิฟอร์ม (Fecal Coliform Bacteria: FCB) และแอมโมเนีย- ในโตรเจน (NH₃-N) คะแนนอยู่ระหว่าง ๐-๑๐๐ จัดเกณฑ์คุณภาพน้ำเป็นดีมาก (คะแนน ๙๑-๑๐๐) ดี (คะแนน ๗๑-๙๐) พอใช้ (คะแนน ๖๑-๗๐) เสื่อมโทรม (คะแนน ๓๑-๖๐) และเสื่อมโทรมมาก (คะแนน ๐-๓๐)

<mark>ตารางที่ ๒</mark>.๓๐ คุณภาพน้ำแหล่งน้ำผิวดินในแต่ละภูมิภาค พ.ศ. ๒๕๖๐ (ต่อ)

ภาค	เกณฑ์คุณภาพน้ำ (ค่าคะแนน WQI ° °)			
	ରି (ଖର-๙୦)	พอใช้ (๖๑-๗๐)	เสื่อมโทรม (๓๑-๖๐)	
ภาคใต้	ตาปิตอนบน ^(๘๐,๗,๐) หลังสวนตอนบน ^(๗๔,๗,๔) หลังสวนตอนล่าง ^{(๗๓,๗,๒)+} ทะเลน้อย ^{(๗๑,๒,๑)++} สายบุรี ^(๗๙,๖,๗) ทะเลหลวง ^{(๗๑,๔,๓)+}	ปัตตานีตอนบน ^{(๗๐,๖.๒)-} พุมดวง ^{(๗๐,๕.๐)-} ตรัง ^{(๒๔,๓.๘)-} ปัตตานีตอนล่าง ^{(๒๗,๕.๙)-} ชุมพร ^(๖๓,๔.๕) ตาปีตอนล่าง ^(๒๖,๕.๐) ปากพนัง ^(๒๕,๔.๒) ทะเลสาบสงขลา ^(๒๘,๔.๖)		
ร้อยละ	<u>ම</u> ය	ፈ ፎ	ବ୍ୟ	

หมายเหตุ: +, ++, - คือ แหล่งน้ำที่มีคุณภาพน้ำดีขึ้น ๑ ระดับ ดีขึ้น ๒ ระดับ และเสื่อมโทรมลง ๑ ระดับ เมื่อเทียบกับ พ.ศ. ๒๕๕๙ ที่มา: กรมควบคุมมลพิษ (๒๕๖๑ก)

ผลการตรวจวัดคุณภาพน้ำผิวดิน พบว่า แหล่งน้ำที่ยังคงมีคุณภาพน้ำเป็นไปตามมาตรฐานประเภทของแหล่งน้ำ ที่กำหนด มีจำนวน ๗ แหล่ง (ร้อยละ ๑๒) โดยมีรายละเอียด ดังนี้

แหล่งน้ำที่กำหนดมาตรฐานเป็นแหล่งน้ำประเภทที่ ๒ มีจำนวน ๒๐ แหล่งน้ำ ทุกแหล่งน้ำไม่เป็นไปตาม ประเภทที่กำหนด สาเหตุส่วนใหญ่เกิดจากแหล่งกำเนิดประเภทชุมชนและเกษตรกรรม

แหล่งน้ำที่กำหนดมาตรฐานเป็นแหล่งน้ำประเภทที่ ๓ มีจำนวน ๓๕ แหล่งน้ำ เป็นไปตามประเภทที่กำหนด ๖ แหล่งน้ำ ได้แก่ แม่น้ำตรัง สงคราม ตราด วัง พุมดวง และเลย และไม่เป็นไปตามประเภทที่กำหนด ๒๙ แหล่งน้ำ สาเหตุ ส่วนใหญ่เกิดจากแหล่งกำเนิดประเภทชุมชนและเกษตรกรรม โดยแม่น้ำกวง และระยองตอนบน ยังพบสาเหตุมาจากการ ระบายน้ำทิ้งจากอุตสาหกรรมร่วมด้วย

แหล่งน้ำที่กำหนดมาตรฐานเป็นแหล่งน้ำประเภทที่ ๔ มีจำนวน ๔ แหล่งน้ำ เป็นไปตามประเภทที่กำหนด ๑ แหล่งน้ำ ได้แก่ แม่น้ำระยองตอนล่าง และแหล่งน้ำที่ไม่เป็นไปตามประเภทที่กำหนด จำนวน ๓ แหล่งน้ำ ได้แก่ แม่น้ำ เจ้าพระยาตอนล่าง ท่าจีนตอนล่าง และลำตะคองตอนล่าง



เมื่อพิจารณาในช่วง พ.ศ. ๒๕๕๑-๒๕๖๐ พบว่า คุณภาพน้ำของแหล่งน้ำผิวดินในประเทศไทยส่วนใหญ่ อยู่ในเกณฑ์พอใช้ และตั้งแต่ พ.ศ. ๒๕๕๑ ไม่มีแหล่งน้ำที่อยู่ในเกณฑ์เสื่อมโทรมมาก โดยแนวโน้มการเปลี่ยนแปลงของ คุณภาพน้ำค่อนข้างดีขึ้นและมีแหล่งน้ำที่เริ่มมาอยู่ในเกณฑ์ดีเพิ่มขึ้น ตั้งแต่ พ.ศ. ๒๕๕๗ เช่น แม่น้ำท่าจีนตอนบน อิง หลังสวนตอนล่าง และสายบุรี เป็นต้น แหล่งน้ำที่มีคุณภาพน้ำดีมาโดยตลอด ได้แก่ แม่น้ำตาปีตอนบน แควน้อย ลำชี และ แหล่งน้ำที่มีคุณภาพน้ำที่มีคุณภาพน้ำที่มีคุณภาพน้ำเสื่อมโทรมลง ๘ แหล่ง ได้แก่ แม่น้ำระยองตอนล่าง ระยองตอนบน พังราดตอนบน เวฬุ ปิง บึงบอระเพ็ด พอง และหลังสวนตอนบน ทั้งนี้ แหล่งน้ำที่มีแนวโน้มคุณภาพน้ำเสื่อมโทรมอย่างต่อเนื่องและยังคงต้องเฝ้าระวัง และดำเนินการแก้ไขปัญหา ได้แก่ แม่น้ำเจ้าพระยาตอนล่าง ท่าจีนตอนล่าง ลพบุรี ระยองตอนล่าง และลำตะคองตอนล่าง โดยสาเหตุที่ส่งผลให้มีคุณภาพน้ำเสื่อมโทรม ส่วนใหญ่จะเป็นช่วงที่แม่น้ำไหลผ่านพื้นที่ชุมชนเมืองที่มีประชากรหนาแน่น เขตอุตสาหกรรม และปากแม่น้ำสายหลัก (รูปที่ ๒.๒๙) (กรมควบคุมมลพิษ, ๒๕๖๑ก)

ၜဝဝ ನಂ മ്പ മ്പ മ്പ ബമ ഩ๕ ണേ ണേ ണേ ണബ ಡಂ ภณฑ์คุณภาพน้ำ (ร้อยละ) مط ഭ്ര ھھ ಡ್ರ ھھ ിലറ ୭୯ මය ഉപ്പ මදේ ്രബ මම **ේ**

ದ್ಧಿಭಾಡ

ปี (พ.ศ.)

พอใช้

කඳඳුම

೯೩೩೩

■ ดีมาก

୭୯୯୯

പ്രൂട്ടി

รูปที่ ๒.๒๙ แนวโน้มสถานการณ์คุณภาพน้ำในแหล่งน้ำผิวดิน พ.ศ. ๒๕๕๑-๒๕๖๐

මඳුඳූ භ

เสื่อมโทรม

)ଜଣ୍ଣ ଝ୍ରୀଜ

മെട്ടേട്

ที่มา: กรมควบคุมมลพิษ (๒๕๖๑ก)

๒.๘.๓.๒ ผลกระทบ

୲୴ୡୡୢ

การบริหารจัดการน้ำเสียที่ผ่านมายังไม่สามารถดำเนินการได้อย่างมีประสิทธิภาพ เนื่องจากยังมีการระบายน้ำเสีย ที่ไม่ได้รับการบำบัดหรือบำบัดไม่ได้ตามมาตรฐานที่กำหนดบางแห่งลงสู่แหล่งน้ำ และองค์กรปกครองส่วนท้องถิ่นยังขาด ความเข้าใจเกี่ยวกับการเดินระบบ การดูแล และการแก้ไขปัญหาระบบบำบัดน้ำเสียให้ทำงานได้อย่างมีประสิทธิภาพ จากการ ตรวจสอบการจัดการน้ำเสียคลองแม่ข่า พบการทำงานของระบบบำบัดน้ำเสีย และการระบายน้ำทิ้งจากแหล่งกำเนิดมลพิษ ริมคลองแม่ข่า จังหวัดเชียงใหม่ จากแหล่งระบายน้ำทิ้งไม่เป็นไปตามมาตรฐานถึงร้อยละ ๕๓ (กรมควบคุมมลพิษ, ๒๕๖๑ค) นอกจากนี้ มีกรณีตัวอย่างผลกระทบของน้ำเสีย เช่น ในเดือนตุลาคม ๒๕๖๐ บ่อบำบัดน้ำเสียของโรงงานอุตสาหกรรมเกิด ภาวะทรุดและพัง ทำให้มีน้ำเน่าเสียไหลออกมาจากบ่อบำบัด ส่งผลกระทบต่อชาวบ้านในพื้นที่ บ้านสระบัวก่ำ ตำบลหนอง มะค่าโมง อำเภอด่านช้าง จังหวัดสุพรรณบุรี ทำให้ประชาชนได้รับผลกระทบกว่า ๒๐๐ หลังคาเรือน และมีน้ำเน่าเสีย สัตว์น้ำตาย ไร่นาเกษตรกรได้รับความเสียหายเป็นจำนวนมาก เป็นต้น (สำนักงานนโยบายและแผนทรัพยากรธรรมชาติและ สิ่งแวดล้อม, ๒๕๖๐)

๒.๘.๓.๓ การดำเนินงาน

หน่วยงานที่เกี่ยวข้องได้มีการดำเนินงานเพื่อบริหารจัดการด้านคุณภาพน้ำผิวดิน ดังนี้

- ๑) กรมควบคุมมลพิษ จัดทำโครงการที่เกี่ยวข้องกับการจัดการคุณภาพน้ำผิวดิน ดังนี้
- ๑.๑) บำรุงรักษาและปรับปรุงระบบฐานข้อมูลคุณภาพน้ำในแหล่งน้ำผิวดินทั่วประเทศ (IWIS) ซึ่งเป็น ระบบที่ใช้ในการจัดเก็บ ประมวลผล และรายงานผลข้อมูลคุณภาพน้ำที่ได้จากการติดตามและตรวจสอบคุณภาพน้ำ เพื่อจัด เก็บข้อมูลให้อยู่ในรูปแบบเดียวกัน สะดวกในการค้นหา และเรียกดูข้อมูล ประมวลผลและรายงานผลข้อมูลคุณภาพน้ำ ทั่วประเทศผ่านทางอินเทอร์เน็ต สามารถนำไปใช้ในการวางแผนจัดการคุณภาพน้ำให้มีประสิทธิภาพ เป็นประโยชน์ ต่อหน่วยงานอื่นที่มีหน้าที่ในการดูแลรักษาคุณภาพน้ำ หรือควบคุมการระบายน้ำทิ้งจากแหล่งกำเนิดต่างๆ รวมถึงการ เชื่อมโยงแลกเปลี่ยนข้อมูลกับหน่วยงานอื่นที่เกี่ยวข้อง
- ๑.๒) พัฒนาระบบเฝ้าระวังคุณภาพน้ำ โดยสถานีตรวจวัดคุณภาพน้ำอัตโนมัติพร้อมศูนย์ปฏิบัติการ เป็นระบบที่ใช้ในการติดตามสถานการณ์ด้านคุณภาพน้ำในแหล่งน้ำต่างๆ และสถานการณ์ความเค็มรุกล้ำทุกครึ่งชั่วโมงด้วย สถานีตรวจวัดแบบอัตโนมัติ ซึ่งสามารถกำหนดให้มีการรายงานสถานการณ์คุณภาพน้ำในรูปแบบต่างๆ เช่น แผนที่ แผนผัง และแผนภูมิ ผ่านเว็บไซต์หรืออื่นๆ เป็นต้น นอกจากนี้ จะพัฒนาปรับปรุงระบบฐานข้อมูลและการรายงานผล ตลอดจนการ เชื่อมโยงข้อมูลจากหน่วยงานอื่น และในส่วนของการบริหารจัดการด้านข้อมูลจะจัดตั้งเป็นศูนย์ปฏิบัติการ (War Room) เพื่อการประมวลผลและสามารถเฝ้าระวังสถานการณ์ได้อย่างมีประสิทธิภาพ
- ๑.๓) จัดทำระบบคาดการณ์คุณภาพน้ำและเตือนภัยวิกฤติคุณภาพน้ำ เพื่อสนับสนุนการตัดสินใจ การจัดการคุณภาพน้ำและลุ่มน้ำสำคัญของประเทศ ประกอบด้วย ระบบคาดการณ์คุณภาพน้ำด้วยแบบจำลองทาง คณิตศาสตร์ ระบบประเมินการระบายมลพิษจากแหล่งกำเนิดที่แน่นอน (Point Source) และไม่แน่นอน (Non-point Source) และระบบเตือนภัยวิกฤติคุณภาพน้ำ เพื่อเชื่อมโยงระบบเครือข่ายข้อมูลปริมาณน้ำฝน น้ำท่า การระบายน้ำ การตรวจวัดคุณภาพน้ำ และการระบายมลพิษจากแหล่งกำเนิดมลพิษในพื้นที่ลุ่มน้ำของหน่วยงานที่เกี่ยวข้องและระบบของ กรมควบคุมมลพิษ
- ๑.๔) ติดตามตรวจสอบคุณภาพน้ำและสถานการณ์คุณภาพน้ำ รวบรวมและวิเคราะห์ข้อมูลคุณภาพน้ำ จากสำนักงานสิ่งแวดล้อมภาคที่อยู่ในพื้นที่ทั้ง ๑๖ แห่ง เพื่อรายงานสถานการณ์คุณภาพน้ำ และนำเสนอผลการติดตาม สถานการณ์คุณภาพน้ำ ติดตามสถานการณ์คุณภาพน้ำในจุดต่างๆ และสถานการณ์น้ำเค็มรุกล้ำ
- ๒) กรมโรงงานอุตสาหกรรม ได้จัดทำประกาศกระทรวงอุตสาหกรรม เรื่อง กำหนดมาตรฐานควบคุมการ ระบายน้ำทิ้งจากโรงงาน พ.ศ. ๒๕๖๐ เพื่อปรับปรุงการกำหนดมาตรฐานควบคุมการระบายน้ำทิ้งจากการประกอบกิจการ โรงงาน ให้มีค่ามาตรฐานและวิธีการตรวจสอบน้ำทิ้งจากโรงงานที่เหมาะสมและเป็นไปตามมาตรฐานสากล รวมถึงเป็นการ ควบคุมการระบายน้ำทิ้งจากโรงงาน
- ๓) สมาคมศิษย์เก่ามหาวิทยาลัยเทคโนโลยีพระจอมเกล้าพระนครเหนือ จัดทำรถบำบัดน้ำเสียพลังงาน แสงอาทิตย์ โดยติดตั้งเซลล์แสงอาทิตย์ขนาด ๓๐๐ วัตต์ จำนวน ๒๑ แผง บนรถ ๖ ล้อ เพื่อให้บริการแก่ประชาชนในพื้นที่ ต่างๆ รวมทั้งผู้ประกอบการโรงงานขนาดกลาง และขนาดเล็ก ที่ต้องการลดต้นทุนค่าไฟฟ้าในการบำบัดน้ำเสีย โดยสามารถ บำบัดน้ำเสียจากชุมชนได้ ๖๐ ลูกบาศก์เมตรต่อชั่วโมง และมีค่าน้ำทิ้งที่ผ่านมาตรฐานตามที่กฎหมายกำหนด โดยมอบรถ บำบัดน้ำเสียให้กับกองทัพบกเพื่อให้บริการประชาชน

นอกจากนี้ การบริหารจัดการทรัพยากรธรรมชาติและสิ่งแวดล้อมที่เกี่ยวข้องกับด้านคุณภาพน้ำผิวดินมีความ สอดคล้องกับแผนจัดการคุณภาพสิ่งแวดล้อม พ.ศ. ๒๕๖๐-๒๕๖๔ ในยุทธศาสตร์ที่ ๒ การจัดการคุณภาพสิ่งแวดล้อมที่ดี ได้รับการป้องกัน บำบัด และฟื้นฟู ตามกลยุทธ์ที่ ๒.๑ การป้องกัน ลด และขจัดมลพิษ



๒.๘.๓.๔ สรุปและข้อเสนอแนะ

สถานการณ์คุณภาพน้ำในแหล่งน้ำผิวดิน ใน พ.ศ. ๒๕๖๐ อยู่ในเกณฑ์พอใช้ถึงดี เพิ่มขึ้นจาก พ.ศ. ๒๕๕๘ และ อยู่ในเกณฑ์เสื่อมโทรมลดลง โดยไม่มีแหล่งน้ำที่มีคุณภาพน้ำอยู่ในเกณฑ์ดีมากและเสื่อมโทรมมาก ทั้งนี้ คุณภาพแหล่งน้ำ ผิวดินที่ดีที่สุดอยู่ในภาคตะวันออกเฉียงเหนือ อาทิ แม่น้ำสงคราม และลำชี

หน่วยงานที่เกี่ยวข้องได้มีการดำเนินงาน ปรับปรุงระบบฐานข้อมูลคุณภาพน้ำในแหล่งน้ำผิวดินทั่วประเทศ พัฒนาระบบเฝ้าระวังคุณภาพน้ำ และจัดทำระบบคาดการณ์คุณภาพน้ำและเตือนภัยวิกฤติคุณภาพน้ำ รวมทั้งออกประกาศ กระทรวงอุตสาหกรรม เรื่อง กำหนดมาตรฐานควบคุมการระบายน้ำทิ้งจากโรงงาน พ.ศ. ๒๕๖๐ เพื่อปรับปรุงการกำหนด มาตรฐานควบคุมการระบายน้ำทิ้งจากการประกอบกิจการโรงงาน นอกจากนี้ ได้มีการจัดทำรถบำบัดน้ำเสียพลังงาน แสงอาทิตย์เพื่อบริการประชาชน (รูปที่ ๒.๓๑)

สำหรับแนวทางการดำเนินงานเพื่อบริหารจัดการด้านคุณภาพแหล่งน้ำผิวดินในระยะต่อไป มีดังนี้ ข้อเสนอแนะทั่วไป

๑) เข้มงวดกับการตรวจน้ำทิ้งจากโรงงานอุตสาหกรรมประเภทต่างๆ ให้ได้มาตรฐานน้ำทิ้ง และเพิ่ม บทลงโทษหากไม่ปฏิบัติตาม รวมทั้งตรวจสอบอุปกรณ์บำบัดน้ำเสียของโรงงานอย่างสม่ำเสมอ ให้สามารถใช้งานได้ก่อนที่จะ ปล่อยลงสู่แหล่งน้ำธรรมชาติ

หน่วยงานรับผิดชอบหลัก ได้แก่ กรมโรงงานอุตสาหกรรม และการนิคมอุตสาหกรรมแห่งประเทศไทย

๒) สำรวจพื้นที่ที่แม่น้ำไหลผ่านในเขตที่มีประชากรอาศัยอยู่อย่างหนาแน่น หรือแหล่งที่ตั้งของอุตสาหกรรม ทั้งขนาดใหญ่ กลาง เล็ก เพื่อเพิ่มประสิทธิภาพการบำบัดน้ำเสียที่ไม่ได้มาตรฐาน

หน่วยงานรับผิดชอบหลัก ได้แก่ กรมควบคุมมลพิษ และกรมโรงงานอุตสาหกรรม

๓) ติดตามเฝ้าระวังคุณภาพน้ำและจัดทำระบบคาดการณ์คุณภาพน้ำและเตือนภัยวิกฤติคุณภาพน้ำในแม่น้ำ สายสำคัญ เพื่อเพิ่มประสิทธิภาพการจัดการน้ำเสีย

หน่วยงานรับผิดชอบหลัก ได้แก่ กรมควบคุมมลพิษ

ข้อเสนอแนะเชิงนโยบาย

๑) สร้างการมีส่วนร่วมหรือสร้างแรงจูงใจในการจัดการน้ำเสียชุมชน เช่น การติดตั้งถังดักไขมันในครัวเรือน หรือร้านค้าในชุมชน จะได้ส่วนลดค่าน้ำประปา เป็นต้น

หน่วยงานรับผิดชอบหลัก ได้แก่ กรมส่งเสริมคุณภาพสิ่งแวดล้อม กรมควบคุมมลพิษ และกรมส่งเสริมการ ปกครองท้องถิ่น

๒) สนับสนุนการนำน้ำเสียกลับมาใช้ประโยชน์ ทั้งในด้านของบุคลากรที่มีความรู้และงบประมาณ โดยเผยแพร่ผลงานวิจัยและพัฒนาที่สามารถใช้ประโยชน์ได้จริงให้แก่สถานประกอบการ ชุมชน สถานศึกษา หน่วยงานภาครัฐ และเอกชน เพื่อลดการปล่อยน้ำเสียและใช้น้ำให้เกิดประโยชน์สูงสุด

หน่วยงานรับผิดชอบหลัก ได้แก่ กรมส่งเสริมคุณภาพสิ่งแวดล้อม และกรมควบคุมมลพิษ

๓) จัดเก็บค่าจัดการน้ำเสีย จากองค์กรผู้ใช้น้ำเพื่อการประปาหรือจากภาคส่วนต่างๆ เพื่อนำรายได้ไปจัดสร้าง ระบบบำบัดน้ำเสียและบริหารจัดการคุณภาพน้ำตามหลักผู้ได้ประโยชน์เป็นผู้จ่าย

หน่วยงานรับผิดชอบหลัก ได้แก่ กรมส่งเสริมการปกครองท้องถิ่น กรุงเทพมหานคร และกรมควบคุมมลพิษ

๔) กำหนดและจัดให้มีระบบจัดการน้ำเสียรวมให้ครอบคลุมเมืองศูนย์กลางทางเศรษฐกิจ เมืองเศรษฐกิจ ในแต่ละภูมิภาค และเขตพัฒนาเศรษฐกิจพิเศษ

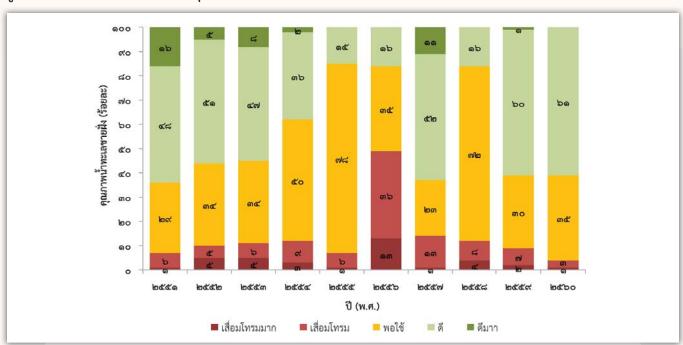
หน่วยงานรับผิดชอบหลัก ได้แก่ สำนักงานสภาพัฒนาการเศรษฐกิจและสังคมแห่งชาติ กรมควบคุมมลพิษ กรมโรงงานอุตสาหกรรม กรมส่งเสริมการปกครองท้องถิ่น และกรุงเทพมหานคร

๒.๘.๔ คุณภาพน้ำทะเลชายฝั่ง

๒.๘.๔.๑ สถานการณ์

สถานการณ์คุณภาพน้ำทะเลชายฝั่ง ใน พ.ศ. ๒๕๖๐ มีแนวโน้มดีขึ้น โดยคุณภาพน้ำทะเลชายฝั่งที่อยู่ในเกณฑ์ พอใช้ถึงดี มีร้อยละ ๙๖ เพิ่มขึ้นจาก พ.ศ. ๒๕๕๙ ที่เท่ากับร้อยละ ๙๑ และเกณฑ์เสื่อมโทรมถึงเสื่อมโทรมมาก ร้อยละ ๔ ลดลงจาก พ.ศ. ๒๕๕๙ ที่เท่ากับร้อยละ ๙ แหล่งน้ำทะเลที่มีคุณภาพดีที่สุด ๕ อันดับแรก ได้แก่ อ่าวสะพลี และ อ่าวทุ่งวัวแล่น จังหวัดชุมพร ทะเลแหวก และหาดต้นไทร เกาะพีพี จังหวัดกระบี่ และช่องแสมสาร จังหวัดชลบุรี ตามลำดับ ส่วนแหล่งน้ำทะเลที่มีคุณภาพเสื่อมโทรมมากที่สุด ๕ อันดับแรก ได้แก่ ปากคลอง ๑๒ ธันวา และหน้าโรงฟอกย้อม กม.๓๕ จังหวัดสมุทรปราการ ปากคลองท่าเคย จังหวัดสุราษฎร์ธานี ปากแม่น้ำเจ้าพระยา จังหวัดสมุทรปราการ และปากแม่น้ำ ท่าจีน จังหวัดสมุทรสาคร ตามลำดับ เมื่อพิจารณาในช่วง พ.ศ. ๒๕๕๑-๒๕๖๐ พบว่า คุณภาพน้ำทะเลชายฝั่งมีแนวโน้มดีขึ้น โดยส่วนใหญ่อยู่ในเกณฑ์พอใช้ และ ใน พ.ศ. ๒๕๖๐ มีคุณภาพน้ำทะเลชายฝั่งอยู่ในเกณฑ์ดี มากที่สุด (รูปที่ ๒.๓๐) (กรมควบคุมมลพิษ, ๒๕๖๑ก)

รูปที่ ๒.๓๐ แนวโน้มสถานการณ์คุณภาพน้ำทะเลชายฝั่งทั่วประเทศ พ.ศ. ๒๕๕๑-๒๕๖๐



ที่มา: กรมควบคุมมลพิษ (๒๕๖๑ก)

สำหรับสถานการณ์คุณภาพน้ำทะเลชายฝั่งรายพื้นที่ สรุปได้ดังนี้

อ่าวไทยฝั่งตะวันออก ครอบคลุม ๓ จังหวัด ได้แก่ ตราด จันทบุรี และระยอง คุณภาพน้ำอยู่ในเกณฑ์ดี ร้อยละ ๖๙ และพอใช้ ร้อยละ ๓๖ โดยมีพารามิเตอร์ที่ไม่เป็นไปตามมาตรฐานคุณภาพน้ำทะเล ได้แก่ ไนเตรท-ไนโตรเจน แบคทีเรีย กลุ่มโคลิฟอร์มทั้งหมด และปิโตรเลียมไฮโดรคาร์บอน ซึ่งมีสาเหตุจากการระบายน้ำทิ้งจากบ้านเรือนและแหล่งท่องเที่ยว ที่ใช้ประโยชน์ริมชายฝั่งทะเล และการปนเปื้อนจากน้ำมันเชื้อเพลิงจากเรือท่องเที่ยว

อ่าวไทยตอนใน ครอบคลุม ๗ จังหวัด ได้แก่ ชลบุรี ฉะเชิงเทรา สมุทรปราการ กรุงเทพมหานคร สมุทรสาคร สมุทรสงคราม และเพชรบุรี คุณภาพน้ำอยู่ในเกณฑ์ดี ร้อยละ ๒๕ พอใช้ ร้อยละ ๕๘ เสื่อมโทรม ร้อยละ ๑๑ และ เสื่อมโทรมมาก ร้อยละ ๕ โดยมีพารามิเตอร์ที่ไม่เป็นไปตามมาตรฐานคุณภาพน้ำทะเล ได้แก่ ออกซิเจนละลาย ในเตรท-ในโตรเจน แบคทีเรียกลุ่มโคลิฟอร์มทั้งหมด และปิโตรเลียมไฮโดรคาร์บอน ซึ่งมีสาเหตุมาจากการทิ้งขยะและ เศษอาหารของชุมชน ผู้ประกอบการที่ใช้ประโยชน์ริมชายฝั่งทะเล การปนเปื้อนน้ำมันเชื้อเพลิงที่มาจากเรือประมง และ อุตสาหกรรมที่เกี่ยวกับปุ๋ยเคมีภัณฑ์ พลาสติกฟอกย้อมและสิ่งทอ และฟอกหนัง

อ่าวไทยฝั่งตะวันตก ครอบคลุม ๕ จังหวัด ได้แก่ ประจวบคีรีขันธ์ ชุมพร สุราษฎร์ธานี นครศรีธรรมราช และ สงขลา คุณภาพน้ำอยู่ในเกณฑ์ดี ร้อยละ ๕๘ พอใช้ ร้อยละ ๓๘ เสื่อมโทรม ร้อยละ ๑ และเสื่อมโทรมมาก ร้อยละ ๑ โดยมี พารามิเตอร์ที่ไม่เป็นไปตามคุณมาตรฐานคุณภาพน้ำทะเล ได้แก่ ออกซิเจนละลาย ไนเตรท-ไนโตรเจน แบคทีเรียกลุ่ม โคลิฟอร์มทั้งหมด และปิโตรเลียมไฮโดรคาร์บอน โดยมีสาเหตุมาจากน้ำทิ้ง เศษขยะและเศษอาหารจากแหล่งชุมชน ของเสีย จากการเพาะเลี้ยงสัตว์น้ำ และการใช้ประโยชน์ในบริเวณริมชายฝั่ง การปนเปื้อนน้ำมันเชื้อเพลิงจากเรือท่องเที่ยว และน้ำทิ้ง จากอุตสาหกรรมที่มีกิจการเกี่ยวกับการเชื่อมโลหะ กลึงโลหะ

ชายฝั่งอันดามัน ครอบคลุม ๖ จังหวัด ได้แก่ ระนอง พังงา ภูเก็ต กระบี่ ตรัง และสตูล คุณภาพน้ำอยู่ในเกณฑ์ดี ร้อยละ ๘๒ และเกณฑ์พอใช้ ร้อยละ ๑๘ โดยมีพารามิเตอร์ที่ไม่เป็นไปตามมาตรฐานคุณภาพน้ำทะเล ได้แก่ ออกซิเจนละลาย แบคทีเรียกลุ่มโคลิฟอร์มทั้งหมด และปิโตรเลียมไฮโดรคาร์บอน โดยมีสาเหตุมาจากน้ำทิ้งในเขตชุมชน โรงงานอุตสาหกรรม เศษอาหารและขยะจากกิจกรรมในแหล่งท่องเที่ยว การปนเปื้อนน้ำมันจากเรือท่องเที่ยว และการสะสมโลหะหนักในตะกอนดิน จากการทิ้งขยะอันตรายชุมชน

๒.๘.๔.๒ ผลกระทบ

คุณภาพน้ำทะเลชายฝั่งที่มีความเสื่อมโทรม มีสาเหตุจากกิจกรรมต่างๆ ของมนุษย์ เช่น การเจริญเติบโตของ ชุมชนเมืองริมฝั่งทะเล การพัฒนาด้านการท่องเที่ยว การปล่อยน้ำทิ้งจากอุตสาหกรรมชายฝั่ง การพัฒนาชุมชน นากุ้ง และ การพัฒนาชายฝั่งอื่นๆ เรืออวนลาก และอวนรุน เป็นต้น ก่อให้เกิดปัญหามลพิษต่างๆ ต่อระบบนิเวศธรรมชาติ แหล่ง เกษตรกรรม แหล่งประมง และแหล่งชุมชน เป็นแหล่งของเชื้อโรคต่างๆ ไปสู่มนุษย์ สัตว์ และพืช อีกทั้งยังเป็นอันตราย ต่อสุขภาพ รวมทั้งมลพิษทางน้ำจะส่งผลให้มีการทำลายทัศนียภาพในเรื่องสิ่งแวดล้อมและการท่องเที่ยวอีกด้วย นอกจากนี้ อาจทำให้จำนวนของสัตว์ทะเลลดลง โดยคุณภาพน้ำทะเลที่มีความเสื่อมโทรมมากที่สุด คือ บริเวณอ่าวไทยรูปตัว "ก" (สำนักงานกองทุนสนับสนุนการวิจัย, ๒๕๖๑)

๒.๘.๔.๓ การดำเนินงาน

หน่วยงานที่เกี่ยวข้องได้มีการดำเนินงานเพื่อบริหารจัดการด้านคุณภาพน้ำทะเลชายฝั่ง ดังนี้

๑) กรมควบคุมมลพิษ ดำเนินการตามนโยบายของรัฐบาลและกระทรวงทรัพยากรธรรมชาติและสิ่งแวดล้อม ในการแก้ไขปัญหาน้ำเสียและขยะมูลฝอย โดยใช้แนวทางประชารัฐร่วมใจ แก้ไขปัญหาน้ำเสีย ชายหาดท่องเที่ยว โดย บูรณาการการทำงานร่วมกันของหน่วยงานที่เกี่ยวข้องระหว่างภาครัฐ ประชาชน และเอกชน รวมถึงการสนับสนุนจากกองทัพ ดำเนินกิจกรรมสำคัญ ได้แก่ การให้คำแนะนำแนวทางปฏิบัติตามกฎหมายสิ่งแวดล้อมกับแหล่งกำเนิดมลพิษ เพื่อปรับปรุง แก้ไขระบบบำบัดน้ำเสียให้มีประสิทธิภาพ การบังคับใช้กฎหมายกับแหล่งกำเนิดมลพิษที่เข้าข่ายต้องถูกควบคุมการปล่อย น้ำเสียลงสู่แหล่งน้ำสาธารณะ และการประชาสัมพันธ์ให้ความรู้ ความเข้าใจการมีส่วนร่วมในการจัดการน้ำเสียและขยะมูลฝอย จากกิจกรรมของตนเอง

- ๒) กรมโรงงานอุตสาหกรรม ส่งเสริมการใช้เทคโนโลยีสะอาด อุตสาหกรรมสีเขียว และอุตสาหกรรมเชิงนิเวศ ในภาคอุตสาหกรรม โดยการตรวจประเมินสถานประกอบการที่ขอเทียบระดับหรือเลื่อนระดับสู่อุตสาหกรรมสีเขียว เพื่อยกระดับสถานประกอบการอุตสาหกรรมสีเขียวระดับที่ ๓ ถึงระดับที่ ๕ (กรมโรงงานอุตสาหกรรม, ๒๕๖๐)
- ๓) สำนักงานมาตรฐานสินค้าเกษตรและอาหารแห่งชาติ ส่งเสริมเกษตรอินทรีย์ ส่งเสริมการปฏิบัติทางการ เกษตรที่ดี (Good Agricultural Practice: GAP) พัฒนาระบบบำบัดน้ำเสียด้านการปศุสัตว์ และรณรงค์ให้ยกเลิกการใช้ สารเคมีกำจัดศัตรูพืชบางชนิดในภาคเกษตรกรรม
- ๔) องค์กรปกครองส่วนท้องถิ่น ก่อสร้างระบบบำบัดน้ำเสียเพิ่มเติมในพื้นที่ที่คุณภาพน้ำวิกฤติ ๕ แห่ง ได้แก่ องค์การบริหารส่วนตำบลสามควายเผือก เทศบาลเมืองไร่ขิง จังหวัดนครปฐม เทศบาลตำบลวิชิต หาดราไวย์ จังหวัดภูเก็ต เทศบาลตำบลท่าจีน จังหวัดสมุทรสาคร และมีแผนก่อสร้างระบบบำบัดน้ำเสียเพิ่มเติม ใน พ.ศ. ๒๕๖๑ และ พ.ศ. ๒๕๖๒ หลายพื้นที่ อาทิ จังหวัดนนทบุรี จังหวัดประจวบคีรีขันธ์ จังหวัดนครศรีธรรมราช จังหวัดนครปฐม จังหวัดระยอง จังหวัดภูเก็ต และจังหวัดสมุทรปราการ
- ๕) กรมทรัพยากรทางทะเลและชายฝั่ง เฝ้าระวัง ติดตามตรวจสอบคุณภาพน้ำทะเล และมีระบบรับแจ้งเหตุที่ ส่งผลกระทบต่อคุณภาพน้ำทะเลชายฝั่ง และแจ้งหน่วยงานที่เกี่ยวข้องในพื้นที่นำข้อมูลไปใช้ในการบริหารจัดการทรัพยากร ทางทะเลและชายฝั่ง

นอกจากนี้ การบริหารจัดการทรัพยากรธรรมชาติและสิ่งแวดล้อมที่เกี่ยวข้องกับด้านคุณภาพน้ำทะเลชายฝั่ง มีความสอดคล้องกับแผนจัดการคุณภาพสิ่งแวดล้อม พ.ศ. ๒๕๖๐-๒๕๖๔ ในยุทธศาสตร์ที่ ๒ การจัดการคุณภาพสิ่งแวดล้อม ที่ดี ได้รับการป้องกัน บำบัด และฟื้นฟู ตามกลยุทธ์ที่ ๒.๑ การป้องกัน ลด และขจัดมลพิษ

๒.๘.๔.๔ สรุปและข้อเสนอแนะ

สถานการณ์คุณภาพน้ำทะเลชายฝั่ง ใน พ.ศ. ๒๕๖๐ อยู่ในเกณฑ์พอใช้ถึงดีเพิ่มขึ้น จาก พ.ศ. ๒๕๕๘ และเกณฑ์ เสื่อมโทรมถึงเสื่อมโทรมมากลดลง โดยแหล่งน้ำทะเลที่มีคุณภาพดีที่สุด ๕ อันดับแรก ได้แก่ อ่าวสะพลี และอ่าวทุ่งวัวแล่น จังหวัดชุมพร ทะเลแหวก และหาดต้นไทร เกาะพีพี จังหวัดกระบี่ และช่องแสมสาร จังหวัดชลบุรี ตามลำดับ ทั้งนี้ ปัจจัย ที่ส่งผลให้คุณภาพน้ำทะเลชายฝั่งดีขึ้น เนื่องจากการบริหารจัดการกิจกรรมต่างๆ บริเวณชายฝั่งทะเลและการป้องกันและ ลดมลพิษจากแหล่งกำเนิดมลพิษจากบนฝั่ง ส่วนคุณภาพน้ำทะเลมีความเสื่อมโทรม เนื่องจากเป็นพื้นที่รองรับน้ำเสียที่มาจาก แหล่งชุมชน แหล่งอุตสาหกรรม เกษตรกรรม และการเพาะเลี้ยงสัตว์น้ำ

หน่วยงานที่เกี่ยวข้องได้มีการดำเนินงาน ตามนโยบายของรัฐบาลและกระทรวงทรัพยากรธรรมชาติและ สิ่งแวดล้อม ในการแก้ไขปัญหาน้ำเสียและขยะมูลฝอย โดยใช้แนวทางประชารัฐร่วมใจ แก้ไขปัญหาน้ำเสีย ส่งเสริมการใช้ เทคโนโลยีสะอาด อุตสาหกรรมสีเขียว รวมทั้งก่อสร้างระบบบำบัดน้ำเสียเพิ่มเติมในพื้นที่ที่คุณภาพน้ำวิกฤติ ตลอดจน การเฝ้าระวัง ติดตาม ตรวจสอบคุณภาพน้ำทะเลชายฝั่ง (รูปที่ ๒.๓๑)

> สำหรับแนวทางการดำเนินงานเพื่อบริหารจัดการด้านคุณภาพน้ำทะเลชายฝั่งในระยะต่อไป ดังนี้ ข้อเสนอแนะทั่วไป

๑) ควรจัดให้มีระบบบำบัดน้ำเสียรวมในทุกชุมชนเมืองที่มีประชากรหนาแน่น โดยเฉพาะที่ตั้งอยู่ริมน้ำ โดยมีการปรับรูปแบบการบริหารจัดการระบบบำบัดน้ำเสียชุมชนในพื้นที่ที่ขาดความพร้อม และให้หน่วยงานที่มีความพร้อม ร่วมดำเนินการ

หน่วยงานรับผิดชอบหลัก ได้แก่ กรมส่งเสริมการปกครองท้องถิ่น



ข้อเสนอเชิงนโยบาย

๑) พัฒนาระเบียบ กฎหมายเกี่ยวกับการจดทะเบียนการเพาะเลี้ยงสัตว์น้ำบริเวณชายฝั่ง และการ จดทะเบียนฟาร์มทั้งระบบ พร้อมการติดตั้งระบบบำบัดน้ำเสีย

หน่วยงานรับผิดชอบหลัก ได้แก่ กรมประมง และกรมปศุสัตว์

๒.๘.๕ คุณภาพน้ำบาดาล

๒.๘.๕.๑ สถานการณ์

ผลการติดตามตรวจสอบคุณภาพน้ำบาดาล ใน พ.ศ. ๒๕๖๐ แอ่งน้ำบาดาลในประเทศไทยมีทั้งหมด ๒๗ แอ่ง กรมทรัพยากรน้ำบาดาล มีสถานีสังเกตการณ์น้ำบาดาล จำนวน ๙๐๑ สถานี ๑,๕๘๗ บ่อ เพื่อใช้ในการติดตามตรวจสอบ การเปลี่ยนแปลงระดับน้ำบาดาลและคุณภาพน้ำบาดาล โดยทั่วไปคุณภาพน้ำบาดาลอยู่ในเกณฑ์มาตรฐานที่ใช้บริโภค แต่บางพื้นที่มีปริมาณแร่ธาตุสูงเกินเกณฑ์มาตรฐาน ซึ่งสภาพปัญหาจะแตกต่างกันไปตามสภาพธรณีวิทยา อุทกธรณีวิทยา และสภาพแวดล้อม โดยสภาพปัญหาของคุณภาพน้ำบาดาลโดยทั่วไป พบว่า มีเหล็กและแมงกานีสในปริมาณที่สูง ทำให้ต้อง มีระบบปรับปรุงคุณภาพน้ำบาดาลในพื้นที่ที่มีปัญหา โดยสรุปสถานการณ์คุณภาพน้ำบาดาลในแต่ละภาค ได้ดังนี้ (กรมควบคุมมลพิษ, ๒๕๖๑ก)

ภาคเหนือ พบฟลูออไรด์สูงในน้ำบาดาลจากชั้นตะกอน ชั้นหินแกรนิต ในแนวของรอยเลื่อนในบางแห่งของ จังหวัดเชียงใหม่ แพร่ แม่ฮ่องสอน ลำปาง และลำพูน พบน้ำบาดาลเค็มในพื้นที่อำเภอบ่อเกลือ จังหวัดน่าน เนื่องจากเป็น ชั้นเกลือหิน

ภาคตะวันออกเฉียงเหนือ พบปัญหาน้ำกร่อยเค็มจากชั้นเกลือหินที่รองรับอยู่ข้างล่าง ทำให้น้ำบาดาลใน หินแข็งบริเวณนั้นเค็มและเกิดการแพร่กระจายไปยังชั้นน้ำบาดาลหินตะกอนร่วน ครอบคลุมบริเวณกว้างและยังพบปริมาณ ในเตรทสูงในบริเวณที่เป็นชั้นเกลือหินกระจายอยู่ในพื้นที่

ภาคกลาง พบปัญหาน้ำบาดาลกร่อยเค็ม เนื่องจากน้ำทะเลในอดีต (Connate Water) ในพื้นที่บริเวณจังหวัด สระบุรี อ่างทอง และสุพรรณบุรี นอกจากนี้ ในพื้นที่กรุงเทพมหานครและปริมณฑล รวมทั้งบริเวณพื้นที่ชายทะเลที่มีการ รุกล้ำของน้ำเค็มจากการสูบใช้น้ำในปริมาณมากจนเกินสมดุล อีกทั้ง พบในเตรทบางแห่งในพื้นที่จังหวัดสุโขทัย และ กำแพงเพชร พบสารหนูบางแห่งในพื้นที่จังหวัดกำแพงเพชร ชัยนาท และนครปฐม พบซิลิเนียมบางแห่งในพื้นที่ กรุงเทพมหานคร และพระนครศรีอยุธยา พบฟลูออไรด์ในพื้นที่จังหวัดนครสวรรค์ สุโขทัย พบโลหะหนัก เช่น ตะกั่ว ปรอท บางพื้นที่ในจังหวัดสุโขทัย พิจิตร พิษณุโลก ชัยนาท ลพบุรี และพระนครศรีอยุธยา เป็นต้น

ภาคตะวันออก พบการปนเปื้อนของตะกั่วและสารหนูที่จังหวัดชลบุรีและระยอง ภาคตะวันตก พบฟลูออไรด์ และตะกั่วที่จังหวัดตาก ในขณะที่ พบแมงกานีสที่จังหวัดกาญจนบุรี

ภาคใต้ มีปัญหาน้ำกร่อยเค็มจากการรุกล้ำของน้ำทะเลบริเวณชายฝั่งด้านอ่าวไทย ทะเลอันดามัน และ ทะเลสาบสงขลา ในพื้นที่จังหวัดสุราษฎร์ธานี นครศรีธรรมราช สงขลา ภูเก็ต พังงา ระนอง ตรัง สตูล และกระบี่

๒.๘.๕.๒ ผลกระทบ

ปัญหาการปนเปื้อนของสารอันตรายหรือน้ำเสียในดินและน้ำใต้ดินมาจากกิจกรรมมนุษย์ การทิ้งของเสีย ขยะมูลฝอยจากชุมชน สารอันตรายจากโรงงานอุตสาหกรรม และจากหลุมฝังกลบขยะที่เสื่อมสภาพหรือไม่ได้มาตรฐาน ตามหลักวิชาการหรือจากการลักลอบทิ้ง ซึ่งเมื่อสารอันตรายหรือน้ำเสียถูกทิ้งในดิน บางส่วนจะระเหยออก บางส่วนจะอิ่มตัว อยู่ในดิน ซึ่งส่วนที่อยู่ในดินนั้น บางส่วนจะเกาะติดกับอนุภาคของดิน บางส่วนซึมลงตามชั้นดินในแนวดิ่งตามแรงโน้มถ่วงของโลก จนกระทั่งถึงชั้นน้ำใต้ดิน เมื่อถึงชั้นน้ำใต้ดินจะละลายกับน้ำใต้ดินและถูกพัดพาไปในทิศทางเดียวกับน้ำใต้ดิน และจะ เข้าสู่บ่อน้ำใต้ดินที่ใกล้ที่สุด หรือไหลไปยังบ่อที่มีการใช้น้ำในการอุปโภคบริโภค โดยสารอันตรายบางชนิด เช่น สารในกลุ่ม สารอินทรีย์ระเหยง่าย เป็นต้น ส่งผลต่อสุขภาพอนามัยและระบบนิเวศสิ่งแวดล้อม ซึ่งต้องเสียค่าใช้จ่ายในการบำบัดสูง ส่งผลเสียต่อเศรษฐกิจ (กรมส่งเสริมคุณภาพสิ่งแวดล้อม, ๒๕๕๘)

๒.๘.๕.๓ การดำเนินงาน

หน่วยงานที่เกี่ยวข้องได้มีการดำเนินงานเพื่อบริหารจัดการด้านคุณภาพน้ำบาดาล ดังนี้ กรมทรัพยากรน้ำบาดาล ดำเนินการ ดังนี้

- ๑) เฝ้าระวังและติดตามในพื้นที่เสี่ยงต่อการปนเปื้อนจากการฝังกลบโดยไม่ถูกหลักวิชาการ การลักลอบทิ้ง กากของเสีย การทำเหมืองแร่ ใน พ.ศ. ๒๕๖๐ ดำเนินการ ๑๒ พื้นที่ ในเขตจังหวัดเพชรบูรณ์ พิจิตร สระบุรี เลย ขอนแก่น ฉะเชิงเทรา ชลบุรี ระยอง ตาก ราชบุรี และกาญจนบุรี (กรมทรัพยากรน้ำบาดาล, ๒๕๖๑) รวมถึงได้จัดทำบ่อสังเกตุการณ์ น้ำบาดาลในพื้นที่ทิ้งขยะเพื่อติดตามเฝ้าระวังการปนเปื้อนในแหล่งน้ำบาดาล จำนวน ๒๙ แห่ง (กรมทรัพยากรน้ำบาดาล, ๒๕๖๐ก)
- ๒) สำรวจและศึกษาค่าพื้นฐานโลหะหนักในน้ำบาดาลในพื้นที่ภาคกลางและภาคตะวันออก เพื่อให้ประชาชน และหน่วยงานที่เกี่ยวข้องพร้อมด้วยผู้ที่มีส่วนได้ส่วนเสีย เช่น ภาคอุตสาหกรรม เป็นต้น ได้รับทราบหรือใช้ข้อมูลคุณภาพ น้ำบาดาลและค่าพื้นฐานน้ำบาดาลในการบริหารจัดการเพื่อให้เกิดความยั่งยืน
- ๓) สร้างเครือข่ายการบริหารจัดการทรัพยากรน้ำบาดาล ภายใต้โครงการเสริมสร้างองค์ความรู้ด้านน้ำบาดาล และเครือข่าย เพื่อการบริหารน้ำบาดาลอย่างยั่งยืนเป็นรายแอ่ง ในพื้นที่แอ่งเจ้าพระยาตอนล่าง (กรมทรัพยากรน้ำบาดาล, ๒๕๖๐ข)



นอกจากนี้ การบริหารจัดการทรัพยากรธรรมชาติและสิ่งแวดล้อมที่เกี่ยวข้องกับด้านคุณภาพน้ำบาดาล มีความ สอดคล้องกับแผนจัดการคุณภาพสิ่งแวดล้อม พ.ศ. ๒๕๖๐-๒๕๖๔ ในยุทธศาสตร์ที่ ๑ การจัดการทรัพยากรธรรมชาติ อย่างสมดุลและเป็นธรรม ตามกลยุทธ์ที่ ๑.๑ การจัดการทรัพยากรธรรมชาติเพื่อการอนุรักษ์ ฟื้นฟู และใช้ประโยชน์ อย่างยั่งยืน

๒.๘.๕.๔ สรุปและข้อเสนอแนะ

สถานการณ์คุณภาพน้ำบาดาล ใน พ.ศ. ๒๕๖๐ โดยทั่วไปยังคงอยู่ในเกณฑ์มาตรฐานที่ใช้บริโภคได้ แต่บางพื้นที่ มีปริมาณแร่ธาตุสูงเกินเกณฑ์มาตรฐาน สภาพปัญหาของคุณภาพน้ำบาดาลโดยทั่วไป พบว่า มีเหล็กและแมงกานีสในปริมาณ ที่สูง ทำให้ต้องมีระบบปรับปรุงคุณภาพน้ำบาดาลในพื้นที่ที่มีปัญหา

หน่วยงานที่เกี่ยวข้องได้มีการดำเนินงาน เฝ้าระวังและติดตามในพื้นที่เสี่ยงต่อการปนเปื้อนจากการฝังกลบ โดยไม่ถูกหลักวิชาการ การลักลอบทิ้งกากของเสีย การทำเหมืองแร่ สำรวจและศึกษาค่าพื้นฐานโลหะหนักในน้ำบาดาล ในพื้นที่ภาคกลางและตะวันออก เพื่อใช้ในการบริหารจัดการเพื่อให้เกิดความยั่งยืน นอกจากนี้ ได้มีดำเนินการสร้างเครือข่าย การบริหารจัดการทรัพยากรน้ำบาดาลภายใต้โครงการเสริมสร้างองค์ความรู้ด้านน้ำบาดาลและเครือข่ายเพื่อการบริหาร น้ำบาดาลอย่างยั่งยืนด้วย (รูปที่ ๒.๓๑)

สำหรับแนวทางการดำเนินงานเพื่อบริหารจัดการด้านคุณภาพน้ำบาดาลในระยะต่อไป มีดังนี้ ข้อเสนอแนะทั่วไป

๑) ส่งเสริมการอนุรักษ์และการจัดการแหล่งน้ำบาดาล เครือข่ายรักษ์น้ำบาดาล ทั้งในระดับชุมชนและกลุ่มผู้ใช้ น้ำประเภทต่างๆ รวมทั้งการใช้ประโยชน์จากแหล่งน้ำบาดาลให้เกิดประโยชน์และความมั่นคงสูงสุด

หน่วยงานรับผิดชอบหลัก ได้แก่ กรมทรัพยากรน้ำบาดาล

๒) จัดทำฐานข้อมูลเพื่อยกระดับความสามารถในการจัดการ และพัฒนาศักยภาพบุคลากร รวมทั้งบูรณาการ การทำงานระหว่างหน่วยงาน

หน่วยงานรับผิดชอบหลัก ได้แก่ กรมทรัพยากรน้ำบาดาล

ข้อเสนอแนะเชิงนโยบาย

๑) กำหนดมาตรการส่งเสริม การวางแผน การจัดสรร การกำกับ การอนุรักษ์ รวมทั้งมาตรการควบคุมคุณภาพ น้ำบาดาลในแต่ละพื้นที่ ตลอดจนออกมาตรการควบคุมพื้นที่แอ่งน้ำบาดาล

หน่วยงานรับผิดชอบหลัก ได้แก่ กรมทรัพยากรน้ำบาดาล

๒) กำหนดนโยบายการจัดการน้ำบาดาลอย่างยั่งยืนด้วยการมีส่วนร่วมของชุมชน เพื่อให้เกิดการใช้น้ำอย่าง สมดุล รวมทั้งสร้างเครือข่ายการเฝ้าระวัง

หน่วยงานรับผิดชอบหลัก ได้แก่ กรมทรัพยากรน้ำบาดาล

รูปที่ ๒.๓๑ แรงขับเคลื่อน แรงกดดัน สถานการณ์ ผลกระทบ และการตอบสนอง: คุณภาพน้ำ

ปัจจัยขับเคลื่อน (Driving Force: D)

- การเติบโตทางเศรษฐกิจ
- การขยายตัวของเมือง



การตอบสนอง (Response: R)

- ปรับปรุงระบบฐานข้อมูลคุณภาพน้ำแหล่งน้ำผิวดิน ทั่วประเทศ
- พัฒนาระบบบำบัดน้ำเสียด้านการปศุสัตว์
- ปรับปรุงการกำหนดมาตรฐานควบคุมการระบาย น้ำทิ้ง
- การก่อสร้างระบบบำบัดน้ำเสียเพิ่มเติมในพื้นที่ ที่คุณภาพน้ำวิกฤติ
- ติดตามเฝ้าระวังคุณภาพน้ำ
- รณรงค์ยกเลิกการใช้สารเคมีกำจัดศัตรูพืชบางชนิด ในภาคเกษตรกรรม
- ติดตามเฝ้าระวังคุณภาพน้ำบาดาลในพื้นที่เสี่ยง
- สำรวจและศึกษาค่าพื้นฐานโลหะหนักในน้ำบาดาล
- สร้างเครือข่ายการบริหารจัดการทรัพยากร น้ำบาดาล



ปัจจัยกดดัน (Pressure: P)

- การก่อมลพิษทางน้ำจากการเกษตร อุตสาหกรรม และชุมชน
- เทคโนโลยีระบบบำบัดน้ำเสีย



สถานการณ์ (State: S)

- คุณภาพน้ำผิวดินที่อยู่ในเกณฑ์พอใช้
 ถึงดีเพิ่มขึ้น
- คุณภาพน้ำทะเลชายฝั่งที่อยู่ในเกณฑ์ พอใช้ถึงดีเพิ่มขึ้น
- คุณภาพน้ำบาดาลอยู่ในเกณฑ์มาตรฐาน







พลกระทบ (Impact: I)

- คุณภาพชีวิตและสุขภาพของประชาชน
- ความเสียหายทางเศรษฐกิจ
- ระบบนิเวศและสิ่งแวดล้อมได้รับความเสียหาย



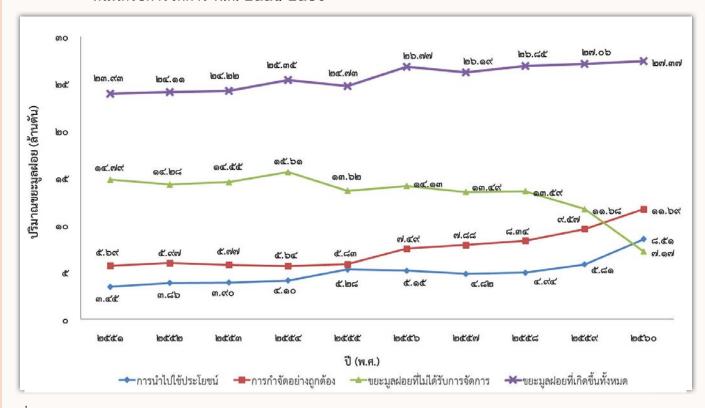
๒.๘.๖ ขยะมูลฝอย ของเสียอันตราย มูลฝอยติดเชื้อ และสารอันตราย

๑) สถานการณ์

ใน พ.ศ. ๒๕๖๐ ประเทศไทยมีปริมาณขยะมูลฝอยที่เกิดขึ้นทั่วประเทศ ประมาณ ๒๗.๓๗ ล้านตัน หรือ ๗๔,๙๙๘ ตันต่อวัน เพิ่มขึ้นจาก พ.ศ. ๒๕๕๙ ร้อยละ ๑.๑๕ ที่มีปริมาณเกิดขึ้น ๒๗.๐๖ ล้านตัน เนื่องจาก การเพิ่มขึ้นของ ประชากรและการขยายตัวของชุมชนเมือง ในขณะที่ อัตราการเกิดขยะมูลฝอยต่อคน ประมาณ ๑.๑๓ กิโลกรัมต่อคนต่อวัน ลดลงจาก พ.ศ. ๒๕๕๙ ซึ่งมีปริมาณ ๑.๑๔ กิโลกรัมต่อคนต่อวัน ทั้งนี้ เป็นขยะมูลฝอยที่เกิดขึ้นในกรุงเทพมหานคร ประมาณ ๔.๘๖ ล้านตัน คิดเป็นร้อยละ ๑๘ และในพื้นที่ ๗๖ จังหวัด ประมาณ ๒๒.๕๑ ล้านตัน คิดเป็นร้อยละ ๘๒ (กรมควบคุมมลพิษ, ๒๕๖๑ก)

สำหรับการจัดการขยะมูลฝอย ใน พ.ศ. ๒๕๖๐ มีปริมาณขยะมูลฝอยที่ถูกนำไปกำจัดอย่างถูกต้อง ๑๑.๖๙ ล้านตัน หรือ ๓๒,๐๒๒ ตันต่อวัน คิดเป็นร้อยละ ๔๓ ของปริมาณขยะมูลฝอยชุมชนทั้งหมด เพิ่มขึ้นจาก พ.ศ. ๒๕๕๙ ร้อยละ ๒๒ ที่มีปริมาณ ๙.๕๓ ล้านตัน รวมถึงมีขยะมูลฝอยที่ถูกนำกลับมาใช้ประโยชน์ ๘.๕๑ ล้านตัน หรือ ๒๓,๓๑๙ ตันต่อวัน คิดเป็นร้อยละ ๓๑ ของปริมาณขยะมูลฝอยชุมชนทั้งหมด เพิ่มขึ้นจาก พ.ศ. ๒๕๕๙ ร้อยละ ๔๗ ที่มีปริมาณ ๕.๘๑ ล้านตัน ทำให้มีปริมาณขยะมูลฝอยที่ถูกนำไปกำจัดอย่างไม่ถูกต้อง มีปริมาณ ๗.๑๗ ล้านตัน หรือ ๑๙,๖๕๖ ตันต่อวัน คิดเป็นร้อยละ ๒๖ ของปริมาณขยะมูลฝอยขุมชนทั้งหมด ลดลงจาก พ.ศ. ๒๕๕๙ ร้อยละ ๓๙ เมื่อพิจารณาในช่วง พ.ศ. ๒๕๕๑-๒๕๖๐ พบว่า ปริมาณขยะมูลฝอยที่เกิดขึ้นมีแนวโน้มเพิ่มขึ้น อย่างไรก็ตาม การจัดการขยะมูลฝอยในช่วง ๓ ปี (พ.ศ. ๒๕๕๘-๒๕๖๐) หลังจากที่มีการประกาศให้การจัดการขยะมูลฝอยเป็นวาระแห่งชาติ เมื่อ พ.ศ. ๒๕๕๗ มีแนวโน้มดีขึ้น โดยมีปริมาณขยะที่ได้รับการกำจัดอย่างถูกต้องและมีการนำไปใช้ประโยชน์เพิ่มขึ้น (รูปที่ ๒.๓๒) (กรมควบคุมมลพิษ, ๒๕๖๑ก)

รูปที่ ๒.๓๒ ปริมาณขยะมูลฝอยชุมชนที่เกิดขึ้น การนำไปใช้ประโยชน์ การกำจัดอย่างถูกต้อง และขยะมูลฝอย ที่ไม่ได้รับการจัดการ พ.ศ. ๒๕๕๑-๒๕๖๐



ที่มา: กรมควบคุมมลพิษ (๒๕๖๑ก)



สำหรับสถานที่กำจัดขยะมูลฝอย ใน พ.ศ. ๒๕๖๐ มีจำนวนทั้งสิ้น ๓,๑๐๑ แห่ง เปิดดำเนินการ ได้ตามปกติ จำนวน ๒,๘๖๗ แห่ง ซึ่งดำเนินการได้อย่างถูกต้อง ๖๔๓ แห่ง ระบบกำจัดขยะมูลฝอยแบบถูกต้อง ได้แก่ การฝังกลบอย่างถูกหลักสุขาภิบาล (Sanitary Landfill) การกำจัดขยะมูลฝอยแบบการฝังกลบเชิงวิศวกรรม (Engineer Landfill) การฝังกลบแบบเทกองควบคุม (Control Dump) ขนาดไม่เกิน ๕๐ ตัน/วัน เตาเผาที่มีระบบบำบัดมลพิษ ทางอากาศ การแปรรูปเพื่อผลิตพลังงาน (WTE) การหมักทำปุ๋ย (Compost) การบำบัดขยะมูลฝอยแบบเชิงกล-ชีวภาพ (MBT) และการผลิตเชื้อเพลิงขยะ (RDF) สำหรับระบบที่ดำเนินการไม่ถูกต้อง มีจำนวน ๒,๒๐๙ แห่ง ประกอบด้วย การเทกอง การเผากลางแจ้ง และการใช้เตาเผาขนาดเล็กที่ไม่มีระบบบำบัดมลพิษอากาศ และสถานีขนถ่ายขยะมูลฝอย จำนวน ๑๕ แห่ง ทั้งนี้ ระบบกำจัดขยะมูลฝอยที่ดำเนินการอย่างถูกต้อง มีจำนวนเพิ่มขึ้นจาก พ.ศ. ๒๕๕๙ ที่มีจำนวน ๓๓๐ แห่ง (ตารางที่ ๒.๓๑) (กรมควบคุมมลพิษ, ๒๕๖๐ก และ ๒๕๖๑ง)

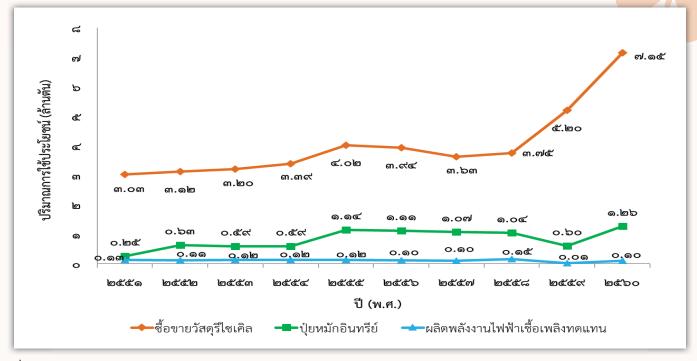
ตารางที่ ๒.๓๑ จำนวนระบบกำจัดขยะมูลฝอยที่ดำเนินการอย่างถูกต้องที่เปิดดำเนินการใน พ.ศ. ๒๕๕๘ และ พ.ศ. ๒๕๖๐

ประเภทระบบกำจัด	W.fl. ២๕๕๙		พ.ศ. ๒๕๖๐	
ขยะมูลฝอย	รัฐบาล (แห่ง)	เอกชน (แห่ง)	รัฐบาล (แห่ง)	เอกชน (แห่ง)
การฝังกลบอย่างถูกหลักสุขาภิบาล/การฝังกลบ เชิงวิศวกรรม	ಡ€	ಡ	a a	ଉ ଝ
การฝังกลบแบบเทกองควบคุม ขนาดน้อยกว่า ๕๐ ตันต่อวัน	ම්මස්	ଟାକ	කය්ව	ಡ ಶ
เตาเผาผลิตพลังงาน (WTE)	-	-	-	ъ
เตาเผาที่มีระบบกำจัดมลพิษทางอากาศ	©	b	P	0
เตาเผาขนาดน้อยกว่า ๑๐ ตันต่อวัน ที่มีระบบกำจัด อากาศเสีย	මම	-	୍ଡ ଜଣ	ඉම
ระบบคัดแยก หมักทำปุ๋ย และฝังกลบอย่างถูกต้อง	ಜ	តា	©	តា
การกำจัดขยะมูลฝอยแบบเชิงกล-ชีวภาพ	Œ	o	මම	ď
รวม	ത്രലപ്പ	ස්ම	දී මය	\$19

ที่มา: กรมควบคุมมลพิษ (๒๕๖๐ก และ ๒๕๖๑ง)

การใช้ประโยชน์ขยะมูลฝอยชุมชน ใน พ.ศ. ๒๕๖๐ มีการนำมูลฝอยชุมชนกลับมาใช้ประโยชน์ ๘.๕๑ ล้านตัน แบ่งเป็นการใช้ประโยชน์จากขยะรีไซเคิล ๗.๑๕ ล้านตัน คิดเป็น ร้อยละ ๘๔ โดยถูกคัดแยกจากต้นทางตั้งแต่ บ้านเรือน ส่วนใหญ่ คือ แก้ว กระดาษ พลาสติก เหล็ก และอะลูมิเนียม ส่วนการใช้ประโยชน์จากขยะอินทรีย์ มีปริมาณ ๑.๒๖ ล้านตัน คิดเป็น ร้อยละ ๑๔.๘ ได้แก่ ขยะประเภทเศษอาหาร พืช ผัก และผลไม้ต่างๆ ซึ่งจะมีปริมาณมาก ทั้งนี้ การใช้ประโยชน์พบได้ตามตลาดสดหรือศูนย์การค้า โดยจะมีการนำขยะอินทรีย์ไปทำปุ๋ยหมักอินทรีย์ หรือน้ำหมักชีวภาพ ใช้บำรุงดินเพื่อการเกษตร นำขยะอินทรีย์ไปเป็นอาหารสัตว์ และการนำขยะอินทรีย์มาผ่านกระบวนการแปรรูปและผลิต ก๊าชชีวภาพในชุมชนเพื่อทดแทนพลังงานเชื้อเพลิง มีปริมาณ ๐.๑ ล้านตัน คิดเป็น ร้อยละ ๑.๒ (รูปที่ ๒.๓๓) (กรมควบคุม มลพิษ, ๒๕๖๑ก) การใช้ประโยชน์ขยะมูลฝอยชุมชนที่มีปริมาณเพิ่มขึ้น เนื่องมาจากนโยบายรัฐบาลที่กำหนดให้การแก้ไข ปัญหาขยะมูลฝอยเป็นวาระแห่งชาติ โดยถือเป็นเรื่องที่สำคัญให้นำหลักการ ลด ใช้ซ้ำ และนำกลับมาใช้ใหม่ (Reduce Reuse Recycle: 3Rs) มาใช้ในการจัดการมากขึ้น

รูปที่ ๒.๓๓ ปริมาณการใช้ประโยชน์จากขยะมูลฝอยชุมชน พ.ศ. ๒๕๕๑-๒๕๖๐



ที่มา: กรมควบคุมมลพิษ (๒๕๖๑ก)

การใช้ประโยชน์วัสดุรีไซเคิลในภาคอุตสาหกรรม ใน พ.ศ. ๒๕๖๐ คาดว่ามีปริมาณขยะประเภทแก้ว กระดาษ พลาสติก เหล็ก อะลูมิเนียม และยาง เกิดขึ้น ๑๕.๖๗ ล้านตัน โดยมีการนำของเสียกลับมาใช้ประโยชน์ในภาคอุตสาหกรรม ด้วยการแปรรูปและการใช้ซ้ำ ๑๐.๒๗ ล้านตัน หรือร้อยละ ๖๖ ซึ่งเป็นการซื้อขายในชุมชน ๗.๑๖ ล้านตัน คิดเป็นร้อยละ ๗๐ และการแลกเปลี่ยนระหว่างอุตสาหกรรมโดยกลุ่มผู้ผลิต ผู้นำเข้า หรือผู้จำหน่ายสินค้า รวมทั้งการเรียกคืนซากบรรจุภัณฑ์ หรือผลิตภัณฑ์ ผ่านระบบการมัดจำคืนเงิน ๓.๑๑ ล้านตัน คิดเป็นร้อยละ ๓๐ ทั้งนี้ สัดส่วนการนำของเสีย/วัสดุรีไซเคิล ภาคอุตสาหกรรมกลับมาใช้ประโยชน์ จากการแลกเปลี่ยนระหว่างอุตสาหกรรมค่อนข้างคงที่ ส่วนอัตราการซื้อขายวัสดุ รีไซเคิลในชุมชนมีปริมาณเพิ่มขึ้น จากนโยบายการจัดการขยะมูลฝอยและของเสียอันตราย ภายใต้แผนแม่บทการบริหาร จัดการขยะมูลฝอยของประเทศ พ.ศ. ๒๕๕๙-๒๕๖๔ และแผนปฏิบัติการประเทศไทยไร้ขยะ ตามแนวทางประชารัฐ ระยะ ๑ ปี (พ.ศ. ๒๕๕๙-๒๕๖๐) ซึ่งวัสดุรีไซเคิลเหล่านี้จะส่งต่อไปยังภาคอุตสาหกรรม

๒) ผลกระทบ

ขยะมูลฝอยที่เกิดขึ้นทั่วประเทศมีปริมาณเพิ่มขึ้น แม้ว่าจะมีปริมาณขยะมูลฝอยที่ถูกนำไปกำจัด อย่างถูกต้องและนำกลับมาใช้ประโยชน์เพิ่มขึ้น แต่ยังคงมีขยะมูลฝอยที่ตกค้างในสถานที่กำจัดขยะมูลฝอยที่ดำเนินการ ไม่ถูกต้อง เนื่องจากปัญหาต่างๆ ได้แก่ สถานที่กำจัดขยะมูลฝอยที่ถูกต้องมีไม่เพียงพอ ประชาชนคัดค้านหรือต่อต้านการ กำจัดขยะมูลฝอยในพื้นที่ นโยบายการบริหารจัดการขยะมูลฝอยของท้องถิ่น ข้อจำกัดด้านงบประมาณในการซ่อมแชมบำรุง ระบบ บุคลากรที่มีความรู้ความสามารถในการเดินระบบกำจัดขยะมูลฝอยอาจมีไม่เพียงพอหรือไม่มีเจ้าหน้าที่ที่มีความรู้ ความสามารถในการดูแลระบบๆ และอัตราค่าธรรมเนียมที่จัดเก็บไม่ครอบคลุมและไม่สะท้อนต้นทุนทางการจัดการ ขยะมูลฝอย อีกทั้งยังอาจก่อให้เกิดความเสี่ยงในการเกิดไฟไหม้ในสถานที่กำจัดขยะมูลฝอย เนื่องจาก ในกองขยะมูลฝอยของ ประเทศไทยส่วนใหญ่มีองค์ประกอบของถุงพลาสติก โฟม และพลาสติกประเภทต่างๆ ที่ไม่ย่อยสลายอยู่เป็นจำนวนมาก ซึ่งมีคุณสมบัติเป็นเชื้อเพลิง บางครั้งอาจมีการเผากลางแจ้ง เช่น การเผาเพื่อหลอมพลาสติกห่อหุ้มสายไฟเพื่อนำลวดทองแดง ไปขาย เป็นต้น ซึ่งการดำเนินการดังกล่าว อาจก่อให้เกิดไฟไหม้บ่อขยะ เนื่องจากบริเวณด้านล่างพื้นที่ของบริเวณเผากลางแจ้ง

เป็นกองขยะมูลฝอยเก่า ซึ่งเป็นเชื้อเพลิงอย่างดี และในกรณีที่มีของเสียอันตรายปะปนอยู่ จะทำให้เกิดก๊าซพิษขึ้นในควันไฟ และส่งผลกระทบต่อสุขภาพอนามัยและสิ่งแวดล้อมของประชาชนในบริเวณใกล้เคียงและบริเวณทิศทางใต้ลม นอกจากนี้ ในส่วนของการเผาไร่และผลิตผลทางการเกษตรจากบริเวณพื้นที่ใกล้เคียงเพื่อให้ง่ายกับเจ้าของพื้นที่ต่อการเก็บเกี่ยว ซึ่งอาจ ส่งผลต่อการลามมายังสถานที่กำจัดขยะมูลฝอยและทำให้เกิดการลุกติดไฟ เกิดปัญหาเพลิงไหม้บ่อขยะมูลฝอยซึ่งยากแก่การ ดับไฟได้ (กรมควบคุมมลพิษ, ๒๕๖๑ง)

๓) การดำเนินงาน

หน่วยงานที่เกี่ยวข้องได้มีการดำเนินงานเพื่อบริหารจัดการด้านขยะมูลฝอย ดังนี้

- (๑) กรมส่งเสริมคุณภาพสิ่งแวดล้อมและกรมควบคุมมลพิษ ได้จัดพิธีลงนามบันทึกความร่วมมือ (MOU) การขับเคลื่อนการเลิกใช้พลาสติกหุ้มฝาขวดน้ำดื่ม (No Plastic Bottle Cap Seal) ร่วมกับสมาคมอุตสาหกรรมเครื่องดื่มไทย สมาคมผู้ค้าปลีกไทย สมาคมอุตสาหกรรมพลาสติกไทย สถาบันพลาสติก สภาอุตสาหกรรมแห่งประเทศไทย กรมประชาสัมพันธ์ สำนักงานคณะกรรมการอาหารและยา และสำนักงานคณะกรรมการคุ้มครองผู้บริโภค เพื่อสร้างจิตสำนึก ให้กับทุกคนเพื่อให้เกิดการเปลี่ยนแปลงพฤติกรรมในการช่วยกันลดการใช้ผลิตภัณฑ์พลาสติกที่ไม่จำเป็น และร่วมกัน ขับเคลื่อนการดำเนินการเลิกใช้พลาสติกหุ้มฝาขวดน้ำดื่มในอุตสาหกรรมน้ำดื่มไทย (กรมส่งเสริมคุณภาพสิ่งแวดล้อม, ๒๕๖๑)
- (๒) กรมควบคุมมลพิษ สำนักงานสิ่งแวดล้อมภาคที่ ๑-๑๖ สำนักงานทรัพยากรธรรมชาติและสิ่งแวดล้อม จังหวัด ๗๖ จังหวัด และองค์ปกครองส่วนท้องถิ่นเป้าหมาย ๑๔๓ แห่ง บูรณาการการทำงานร่วมกันในการผลักดันและ ขับเคลื่อนให้เกิดการดำเนินงานแก้ไขปัญหาการจัดการขยะมูลฝอยตามนโยบายรัฐบาล ภายใต้ "โครงการเมืองสวยใส ไร้มลพิษ (Clean & Green City)" เพื่อจัดทำข้อมูลการสำรวจและประเมินสถานภาพของสถานที่กำจัดขยะมูลฝอย ทั่วประเทศ รวมทั้งประเมินปริมาณและการจัดการขยะมูลฝอยตกค้าง ผลักดันให้เกิดพื้นที่ต้นแบบที่มีการบริหารจัดการ ขยะมูลฝอยที่เหมาะสม ตั้งแต่การลดและคัดแยกขยะมูลฝอยที่ต้นทาง การเก็บขนขยะมูลฝอยแบบแยกประเภท และการ กำจัดขยะมูลฝอยแบบถูกต้อง และผลักดันให้เกิดศูนย์รวบรวมของเสียอันตรายจากชุมชนประจำจังหวัด โดยมีพื้นที่ต้นแบบ ที่ผ่านการประเมิน ๓ ด้าน (คัดแยก/เก็บขน/กำจัด) จำนวน ๖๐ แห่ง (กรมควบคุมมลพิษ, ๒๕๖๐ข)
- (๓) กระทรวงมหาดไทย แจ้งแผนการบริหารจัดการขยะมูลฝอย พ.ศ. ๒๕๖๐ ให้ทุกจังหวัดเร่งดำเนินการ ตามแผนปฏิบัติการ "ประเทศไทยไร้ขยะ" โดยใช้หลัก 3Rs คือ การใช้น้อย (Reduce) ใช้ซ้ำ (Reuse) และนำกลับมาใช้ใหม่ (Recycle) ซึ่งในส่วนกลางได้จัดตั้ง "ศูนย์ปฏิบัติการประเทศไทยไร้ขยะ" ขึ้น เพื่อบูรณาการการทำงานของส่วนราชการ ที่เกี่ยวข้องกับการจัดการขยะ และจัดทำฐานข้อมูลกลางด้านขยะมูลฝอยของประเทศ กำกับติดตาม เร่งรัดการปฏิบัติงาน ของส่วนราชการและจังหวัด รวมทั้งรายงานผลการปฏิบัติงานให้คณะรัฐมนตรีทราบอย่างต่อเนื่อง โดยมีกรมส่งเสริม การปกครองท้องถิ่นเป็นหน่วยงานหลักในการดำเนินงานบูรณาการร่วมกับหน่วยงานอื่นๆ ที่เกี่ยวข้อง
- (๔) กรมส่งเสริมการปกครองท้องถิ่นและกรมควบคุมมลพิษ ร่วมกันดำเนินงานตามแผนปฏิบัติการ "ประเทศไทย ไร้ขยะ" ระยะ ๑ ปี ในพื้นที่จังหวัด โดยมีการแต่งตั้งคณะทำงานด้านการบริหารจัดการขยะมูลฝอยทั้งในระดับ จังหวัด ระดับอำเภอ และระดับองค์กรปกครองส่วนท้องถิ่น เป็นกลไกในการขับเคลื่อนงานในพื้นที่ โดยจังหวัดจะทำหน้าที่ ขี้แจงทำความเข้าใจแนวทางการบริหารจัดการขยะมูลฝอยของจังหวัดให้กับทุกภาคส่วนในพื้นที่ได้รับทราบและจัดทำ แผนปฏิบัติการในระดับจังหวัดให้สอดคล้องกับเป้าหมายของแผนปฏิบัติการๆ รวมทั้งจัดทำบันทึกข้อตกลงความร่วมมือ ร่วมกันระหว่างส่วนราชการและองค์กรปกครองส่วนท้องถิ่นในพื้นที่ และกำหนดมาตรการที่จะดำเนินการเพื่อแก้ไขปัญหาขยะมูลฝอยในจังหวัดทั้งขยะใหม่และขยะเก่า เช่น การรณรงค์ประชาสัมพันธ์และการจัดกิจกรรมลดและคัดแยกขยะภายใต้ หลัก 3Rs คือ การใช้น้อย (Reduce) ใช้ซ้ำ (Reuse) และนำกลับมาใช้ใหม่ (Recycle) การจัดกิจกรรม Kick off สร้างประเทศ


สะอาดภายใต้สโลแกน "Thailand cleaning day" การจัดกิจกรรม big cleaning ช่วยกันทำให้พื้นที่สาธารณะ ตลาด ถนนสายหลัก สายรอง มีความสะอาดและเป็นระเบียบเรียบร้อย และกิจกรรมการตรวจตลาดสะอาดตามมาตรฐานสากล เป็นต้น กิจกรรมในโรงเรียน อาทิ ธนาคารขยะในโรงเรียน ในส่วนของการจัดการกับขยะเก่าจะมีการสำรวจข้อมูลปริมาณ และการจัดการขยะมูลฝอย ในพื้นที่เพื่อจัดทำฐานข้อมูลที่ถูกต้อง สำหรับนำมาใช้บริหารจัดการขยะต่อไป (กรมส่งเสริม การปกครองท้องถิ่นและกรมควบคุมมลพิษ, ๒๕๖๑)

นอกจากนี้ การบริหารจัดการทรัพยากรธรรมชาติและสิ่งแวดล้อมที่เกี่ยวข้องกับด้านขยะมูลฝอย มีความ สอดคล้องกับแผนจัดการคุณภาพสิ่งแวดล้อม พ.ศ. ๒๕๖๐-๒๕๖๔ ในยุทธศาสตร์ที่ ๒ การจัดการคุณภาพสิ่งแวดล้อมที่ดี ได้รับการป้องกัน บำบัด และฟื้นฟู ตามกลยุทธ์ที่ ๒.๑ การป้องกัน ลด และขจัดมลพิษ

๒.๘.๖.๒ ของเสียอันตราย

๑) สถานการณ์

ใน พ.ศ. ๒๕๖๐ มีการคาดการณ์ปริมาณของเสียอันตรายเกิดขึ้น จำนวน ๖๑๘,๗๐๐ ตัน เพิ่มขึ้นจาก พ.ศ. ๒๕๕๘ ร้อยละ ๒ ส่วนใหญ่เป็นซากผลิตภัณฑ์เครื่องใช้ไฟฟ้าและอิเล็กทรอนิกส์ (Waste from Electrical and Electronic Equipment: WEEE) มีจำนวน ๔๐๑,๓๐๐ ตัน หรือร้อยละ ๖๕ ในขณะที่ ของเสียอันตรายจากชุมชนประเภท อื่น เช่น แบตเตอรี่ ถ่านไฟฉาย ภาชนะบรรจุสารเคมี และกระป๋องสเปรย์ เป็นต้น มีจำนวน ๒๑๖,๖๐๐ ตัน หรือร้อยละ ๓๕ ทั้งนี้ ของเสียอันตรายได้รับการจัดการอย่างถูกต้อง มีจำนวน ๖๐,๖๐๐ ตัน หรือร้อยละ ๑๐ โดยที่ของเสียอันตรายจากชุมชน ยังถูกทิ้งปนกับขยะมูลฝอยทั่วไป เนื่องจากระบบคัดแยก เก็บ รวบรวม และขนส่งไปกำจัดยังไม่ครอบคลุมทุกพื้นที่ (กรมควบคุมมลพิษ, ๒๕๖๑ก)



สำหรับกากของเสียอุตสาหกรรม ใน พ.ศ. ๒๕๖๐ มีปริมาณกากอุตสาหกรรมเข้าสู่ระบบการจัดการ ทั้งหมด ๓๒.๙๕๐ ล้านตัน ลดลงจาก พ.ศ. ๒๕๕๙ ที่มีจำนวน ๔.๓๙๘ ล้านตัน โดยแบ่งเป็นกากอุตสาหกรรมอันตราย จัดการ ได้ ๑.๙๕ ล้านตัน หรือร้อยละ ๖ และกากอุตสาหกรรมที่ไม่เป็นอันตราย จัดการได้ ๓๑ ล้านตัน หรือร้อยละ ๙๔ ทั้งนี้ สัดส่วน การกระจายตัวของโรงงานบำบัดกำจัดกากอุตสาหกรรม ศักยภาพการรองรับ และการกระจายตัวในแต่ละภูมิภาค พบว่า ภาคตะวันออกมีสัดส่วนระหว่างผู้ก่อกำเนิดของเสียและผู้รับบำบัดกำจัดในสัดส่วนที่สูงกว่าภาคอื่น รองลงมา คือ ภาคกลาง ภาคตะวันตก ภาคตะวันออกเฉียงเหนือ ภาคเหนือ และภาคใต้ ตามลำดับ (กรมควบคุมมลพิษ, ๒๕๖๑ก)

การใช้ประโยชน์จากกากของเสียอุตสาหกรรม พ.ศ. ๒๕๖๐ มีการนำวัสดุรีไซเคิลกลับมาใช้ประโยชน์ใน ภาคอุตสาหกรรม ๒๐.๘๔ ล้านตัน โดยวิธีต่างๆ อาทิ คัดแยกประเภท นำมาใช้ซ้ำ ทำเชื้อเพลิงผสม เป็นวัตถุดิบทดแทนใน เตาเผาปูนซีเมนต์ เป็นเชื้อเพลิงทดแทน และถมทะเลหรือที่ลุ่ม แบ่งเป็นกากอุตสาหกรรมอันตราย ๐.๘๕ ล้านตัน และ กากอุตสาหกรรมไม่อันตราย ๑๙.๙๙ ล้านตัน ทั้งนี้ มีการลักลอบทิ้งกากของเสีย พ.ศ. ๒๕๖๐ เกิดขึ้น ๗ ครั้ง ในพื้นที่จังหวัด ระยอง จังหวัดสมุทรปราการ จังหวัดชลบุรี โดยเป็นการลักลอบทิ้งกากของเสียอุตสาหกรรมบริเวณบ่อดินเก่าและบริเวณ ข้างถนนที่เป็นเส้นทางขนส่งที่ลับตาคน การลักลอบทิ้งรวมกับบ่อฝังกลบขยะมูลฝอยทั่วไป ส่วนใหญ่มีแหล่งที่มาจาก ผู้ประกอบการที่รับขนส่งและกำจัดกากของเสียอุตสาหกรรมโดยไม่ได้รับอนุญาต และโรงงานรับกำจัดและรีไซเคิลกาก ของเสียอุตสาหกรรมที่ลักลอบดำเนินการอย่างผิดกฎหมาย ซึ่งหน่วยงานที่เกี่ยวข้องได้ร่วมกันทำการตรวจสอบสืบสวน หาผู้กระทำผิด แจ้งให้ทำการแก้ไขและขนย้ายเพื่อนำไปบำบัดและกำจัดให้เป็นไปอย่างถูกต้องต่อไป (กรมควบคุมมลพิษ, ๒๕๖๑ก)

นอกจากนี้ ใน พ.ศ. ๒๕๖๐ มีปริมาณนำเข้าขยะอิเล็กทรอนิกส์ตามอนุสัญญาบาเซลว่าด้วยการควบคุม การเคลื่อนย้ายและการกำจัดของเสียอันตรายข้ามแดน ๕๓,๒๙๐.๖๐ ตัน เพิ่มขึ้นจาก พ.ศ. ๒๕๕๓-๒๕๕๙ ที่มีการนำเข้า ขยะอิเล็กทรอนิกส์ ๑,๔๔๕.๒๑-๔,๒๔๖.๗๓ ตัน สำหรับ ใน พ.ศ. ๒๕๖๑ (เดือนมกราคม-พฤษภาคม) มีการนำเข้าแล้ว ๓๗,๗๙๙.๕๓ ตัน ทั้งนี้ เส้นทางขยะอิเล็กทรอนิกส์ที่เข้ามาในประเทศ อาจเป็นการนำเข้าอย่างผิดกฎหมายโดยการ สำแดงเท็จและเป็นอุปกรณ์อิเล็กทรอนิกส์ที่ใช้แล้ว ที่ไม่เข้าข่ายตามอนุสัญญาบาเซลฯ ทำให้มีการตรวจพบขยะอิเล็กทรอนิกส์ ในปริมาณมาก อีกทั้งจากข้อมูลของกรมโรงงานอุตสาหกรรม ใน พ.ศ. ๒๕๖๐-๒๕๖๑ ซึ่งเป็นผู้ออกใบอนุญาตการนำเข้า ขยะอิเล็กทรอนิกส์ พบว่า มีโรงงานที่ได้รับใบอนุญาตให้จัดการขยะอิเล็กทรอนิกส์จากการนำเข้า จำนวน ๗ ราย โดยมีเพียง ๒ ราย ที่โรงงานดำเนินการถูกต้องตามข้อกำหนดของอนุสัญญาบาเซลฯ ซึ่งทั้งสองโรงงาน มีปริมาณขยะอิเล็กทรอนิกส์ ที่ได้รับอนุญาตให้นำเข้า รวม ๓,๖๖๗.๔๐ ตัน คิดเป็นร้อยละ ๑.๓๗ ของปริมาณที่ได้รับอนุญาตให้นำเข้าทั้งหมด ๒๖๖,๕๐๗.๔๐ ตัน (กรมควบคุมมลพิษ, ๒๕๖๑จ)

๒) ผลกระทบ

ของเสียอันตรายมีผลกระทบต่อชีวิตของมนุษย์และสัตว์ตลอดจนสิ่งแวดล้อมอื่นๆ หากมีการเก็บหรือกำจัด ทิ้งไปโดยไม่ถูกหลักวิชาการ อาจทำให้เกิดอันตรายต่อสุขภาพอนามัยของมนุษย์และสิ่งแวดล้อมได้ การสัมผัสหรือเกี่ยวข้อง กับของเสียที่เป็นอันตราย ซึ่งประกอบด้วยสารพิษที่เป็นสารก่อมะเร็ง อาจทำให้เกิดโรคมะเร็งได้ โดยเฉพาะเมื่อได้รับสาร เหล่านั้นเป็นเวลาติดต่อกันนานๆ หรือถ้าได้รับสารเหล่านั้นในปริมาณไม่มากพอที่จะทำให้เกิดอาการอย่างเฉียบพลัน ก็อาจ จะมีผลกระทบต่อโครงสร้างของโครโมโซมทำให้เกิดการเปลี่ยนแปลงทางพันธุกรรม นอกจากนี้ การสะสมของสารพิษไว้ในพืช หรือสัตว์แล้วถ่ายทอดไปตามห่วงโช่อาหาร ในที่สุดอาจเป็นอันตรายต่อมนุษย์ซึ่งนำพืชและสัตว์ดังกล่าวมาบริโภค ทั้งนี้ ข้อมูล จากระบบคลังข้อมูลด้านการแพทย์และสุขภาพ กระทรวงสาธารณสุข ใน พ.ศ. ๒๕๕๘ พบผู้ป่วยโรคจากพิษโลหะหนัก จำนวน ๓๘ คน จาก ๑๘ จังหวัดทั่วประเทศ คิดเป็นอัตราป่วยต่อแสนคนเท่ากับ ๐.๐๖ ซึ่งเพิ่มขึ้นจาก พ.ศ. ๒๕๕๘ (กรมควบคุมโรค, ๒๕๕๘) ทั้งนี้ ใน พ.ศ. ๒๕๖๐ ยังพบว่ามีอุบัติภัยและเหตุฉุกเฉินด้านมลพิษเกิดขึ้น ๕๓ ครั้ง ซึ่งส่วนใหญ่

เป็นอุบัติภัยในโรงงานอุตสาหกรรม การลักลอบทิ้งกากของเสีย ไฟไหม้บ่อขยะ และการขนส่งสารเคมี โดยจังหวัดที่เกิดเหตุ บ่อยที่สุด คือ จังหวัดระยอง ๑๓ ครั้ง รองลงมา คือ จังหวัดชลบุรี ๙ ครั้ง จังหวัดสมุทรปราการ ๔ ครั้ง จังหวัดนครราชสีมา ๔ ครั้ง กรุงเทพมหานคร ๓ ครั้ง และจังหวัดราชบุรี ๓ ครั้ง ตามลำดับ ทั้งนี้ พื้นที่เกิดเหตุส่วนใหญ่ยังคงเป็นพื้นที่ซึ่งเป็นที่ตั้ง ของนิคมอุตสาหกรรมและมีโรงงานอุตสาหกรรม โกดังเก็บสารเคมีตั้งอยู่ และจังหวัดที่อยู่ในโครงข่ายเส้นทางขนส่งน้ำมัน และสารเคมีอันตราย

๓) การดำเนินงาน

หน่วยงานที่เกี่ยวข้องได้มีการดำเนินงานเพื่อบริหารจัดการด้านของเสียอันตราย ดังนี้

- (๑) กรมควบคุมมลพิษร่วมกับหน่วยงานที่เกี่ยวข้อง อาทิ สำนักงานกิจการกระจายเสียง กิจการโทรทัศน์ และกิจการโทรคมนาคมแห่งชาติ กรมส่งเสริมคุณภาพสิ่งแวดล้อม ผู้ให้บริการเครือข่ายและผู้จำหน่ายโทรศัพท์มือถือและ ผู้ให้บริการจัดการของเสียอันตราย รับคืนโทรศัพท์มือถือจากประชาชน หน่วยงาน องค์กรต่างๆ นำกลับไปรีไซเคิล เป็นการ ขยายความรับผิดชอบของผู้ผลิตในการจัดการกากของเสียอย่างถูกต้องตามหลักวิชาการ และสร้างให้เกิดความคุ้มค่าต่อการ ใช้ทรัพยากร รายได้จากการรีไซเคิลจะมอบให้มูลนิธิหรือองค์กรเพื่อการกุศล จากการเปิดตัวโครงการเมื่อวันที่ ๙ กุมภาพันธ์ ๒๕๖๐ ณ ศูนย์การประชุมแห่งชาติสิริกิติ์ ใน พ.ศ. ๒๕๖๐ ปริมาณซากโทรศัพท์มือถือเก่าซึ่งเกิดขึ้น ๑,๗๖๖ ตันต่อปี หรือ ๙,๘๐๐,๐๐๐ เครื่อง (กรมควบคุมมลพิษ, ๒๕๖๑ก)
- (๒) กรมควบคุมมลพิษ ดำเนินโครงการความร่วมมือหน่วยงานภาครัฐ กรุงเทพมหานคร ภาคเอกชน ในการเก็บรวบรวมของเสียอันตรายจากชุมชนบ้านเรือนและซากผลิตภัณฑ์เครื่องใช้ไฟฟ้าและอิเล็กทรอนิกส์ ภายใต้แนวทาง "ประชารัฐร่วมใจ แยกทิ้งขยะอันตราย" โดยเพิ่มช่องทางอำนวยความสะดวกให้ประชาชนในการแยกทิ้งของเสียอันตรายจาก ชุมชน สร้างจิตสำนึกให้ประชาชนตระหนักถึงการคัดแยกของเสียอันตรายตั้งแต่ต้นทางจนถึงปลายทาง และเสริมสร้างความ ร่วมมือกับภาคเอกชนในการบริหารจัดการของเสียอันตราย เริ่มจากพื้นที่กรุงเทพมหานคร โดยให้ผู้จำหน่าย เช่น ห้างสรรพสินค้า และร้านสะดวกซื้อ เป็นต้น มีส่วนร่วมในการจัดรูปแบบในการรวบรวมของเสียอันตรายชุมชน และนำไป บำบัดและกำจัดอย่างถูกหลักวิชาการต่อไป โดยมีของเสียอันตรายนำร่อง ๕ ประเภท ได้แก่ แบตเตอรี่มือถือ ซากโทรศัพท์ มือถือ หลอดฟลูออเรสเซนต์ ถ่านไฟฉาย และภาชนะปนเปื้อนสารที่เป็นอันตราย เช่น กระป๋องสเปรย์ เป็นต้น (กรมควบคุม มลพิษ, ๒๕๖๑ก) โดยมีจุดทิ้งของเสียอันตรายจากชุมชนในพื้นที่กรุงเทพมหานคร ๒,๔๑๑ แห่ง (กรุงเทพมหานคร, ๒๕๖๑)
- (๓) กระทรวงทรัพยากรธรรมชาติและสิ่งแวดล้อม แต่งตั้งคณะอนุกรรมการเพื่อบูรณาการจัดการ ขยะอิเล็กทรอนิกส์และเศษพลาสติกที่นำเข้าจากต่างประเทศ โดยมอบให้กรมโรงงานอุตสาหกรรมจัดทำมาตรการ เพื่อจัดการขยะอิเล็กทรอนิกส์ที่ถูกส่งไปยังโรงงานที่ไม่ได้รับอนุญาตตามอนุสัญญาบาเซลฯ คือ ระงับการอนุญาตการ นำเข้าขยะอิเล็กทรอนิกส์ที่มีการนำเข้าอย่างไม่ถูกต้องและผลักดันให้กลับสู่ประเทศต้นทาง รวมทั้งจัดการขยะอิเล็กทรอนิกส์ ให้ถูกต้องตามหลักวิชาการ

๒.๘.๖.๓ มูลฝอยติดเชื้อ

๑) สถานการณ์

ใน พ.ศ. ๒๕๖๐ มีการคาดการณ์ปริมาณการเกิดมูลฝอยติดเชื้อ รวมทั้งสิ้น ๕๗,๙๕๔ ตัน เพิ่มขึ้นจาก พ.ศ. ๒๕๕๙ จำนวน ๒,๓๐๘ ตัน โดยเกิดจากโรงพยาบาลรัฐ ๑๐,๘๕๖ แห่ง โรงพยาบาลเอกชน ๓๕๗ แห่ง คลินิกเอกชน ๑๑,๙๓๐ แห่ง สถานพยาบาลสัตว์ ๒,๕๒๒ แห่ง และห้องปฏิบัติการเชื้ออันตราย ๑,๑๙๘ แห่ง รวม ๒๖,๘๖๓ แห่ง ซึ่งการจัดการมูลฝอยติดเชื้อสามารถดำเนินการได้ทั้งการจ้างบริษัทเอกชนดำเนินการ ให้ราชการส่วนท้องถิ่นดำเนินการ และสถานพยาบาลกำจัดเอง ณ แหล่งกำเนิด โดยสามารถกำจัดได้ ๕๑,๓๐๐ ตัน คิดเป็น ร้อยละ ๘๘.๕๒ ทั้งนี้ วิธีการกำจัด

มูลฝอยติดเชื้อที่ใช้กันในปัจจุบันมากที่สุด คือ การเผา (กรมควบคุมมลพิษ, ๒๕๖๑ก) ส่วนใหญ่ถูกส่งไปกำจัดที่เตาเผามูลฝอย ติดเชื้อของเอกชนและองค์กรปกครองส่วนท้องถิ่น ประกอบด้วย เตาเผาขององค์กรปกครองส่วนท้องถิ่น จำนวน ๗ แห่ง ได้แก่ ๑) องค์การบริหารส่วนจังหวัดนนทบุรี ๒) เทศบาลนครอุดรธานี ๓) เทศบาลนครยะลา ๔) เทศบาลเมืองน่าน ๕) เทศบาลเมืองวารินชำราบ จังหวัดอุบลราชธานี ๖) เทศบาลนครภูเก็ต และ ๗) องค์การบริหารส่วนจังหวัดระยอง และ เตาเผาของเอกชน จำนวน ๔ แห่ง ได้แก่ ๑) บริษัท โชติฐกรณ์พิบูลย์ จำกัด จังหวัดนครสวรรค์ ๒) บริษัท ที่ดินบางปะอิน จำกัด จังหวัดพระนครศรีอยุธยา ๓) บริษัท กรุงเทพธนาคม จำกัด กรุงเทพมหานคร และ ๔) หจก. ไทยเอ็นไวรอนเมนท์ ซิสเท็ม จังหวัดสมุทรปราการ นอกจากนี้ ยังมีเตาเผามูลฝอยติดเชื้อของโรงพยาบาล จำนวน ๖๒ แห่ง (กรมอนามัย, ๒๕๖๑)

๒) ผลกระทบ

การจัดการมูลฝอยติดเชื้อยังประสบปัญหา ตั้งแต่แหล่งกำเนิด การคัดแยก และการดำเนินการเก็บรวบรวม มูลฝอยติดเชื้อจากสถานพยาบาลยังไม่ถูกวิธี เช่น การใช้ภาชนะรองรับที่ไม่ถูกสุขลักษณะหรือไม่เหมาะสม การทิ้งมูลฝอย ติดเชื้อปะปนร่วมกับมูลฝอยทั่วไปโดยไม่มีการคัดแยกหรือเก็บรวบรวม การเก็บขนไม่ถูกต้องตามหลักสุขาภิบาล และการ เก็บรวบรวมเพื่อรอการเก็บขนของสถานพยาบาลไม่ถูกสุขลักษณะ เป็นต้น นอกจากนี้ เตาเผามูลฝอยติดเชื้อของ สถานพยาบาลต่างๆ ที่ใช้อยู่ยังไม่มีประสิทธิภาพเท่าที่ควร เนื่องจากมีขนาดไม่เพียงพอ การเผาไหม้ไม่สมบูรณ์ มีการชำรุด หรือใช้งานไม่ได้บ่อยครั้ง มีการร้องเรียนของประชาชน เนื่องจากมีกลิ่นและควันรบกวนจากเตาเผา รวมทั้งขาดความพร้อม ด้านบุคลากรที่มีความรู้ความชำนาญหรือผ่านการฝึกอบรมในการปฏิบัติงานด้านการเก็บขนและกำจัดมูลฝอยติดเชื้อ อย่างถูกวิธีและมีประสิทธิภาพ ส่งผลให้เกิดความเสี่ยงต่อการแพร่กระจายของเชื้อโรคต่อคุณภาพชีวิต สุขภาพอนามัยของ ประชาชน และสิ่งแวดล้อม (กรมควบคุมมลพิษ, ๒๕๖๑ฉ)



๓) การดำเนินงาน

หน่วยงานที่เกี่ยวข้องได้มีการดำเนินงานเพื่อบริหารจัดการด้านมูลฝอยติดเชื้อ ดังนี้

- (๑) กระทรวงสาธารณสุข จัดทำแผนแม่บทการจัดการมูลฝอยติดเชื้อ พ.ศ. ๒๕๖๑-๒๕๖๔ เพื่อใช้เป็น กรอบแนวทางในการบริหารจัดการ และพัฒนาระบบการจัดการมูลฝอยติดเชื้อของประเทศให้มีประสิทธิภาพและยั่งยืน โดยมี การบูรณาการการดำเนินงานร่วมกันระหว่างหน่วยงานภาครัฐ ภาคเอกชน และประชาชน เพื่อเพิ่มประสิทธิภาพการบริหาร จัดการมูลฝอยติดเชื้อ ให้สอดคล้องกับนโยบายการพัฒนาประเทศ รวมทั้งเสริมสร้างการเติบโตทางเศรษฐกิจที่เป็นมิตร กับสิ่งแวดล้อม สร้างเสริมศักยภาพของประชาชน และสนับสนุนการพัฒนาที่ยั่งยืน ตลอดจนมีการจัดสัมมนาการบริหาร จัดการมูลฝอยติดเชื้อของประเทศไทย เพื่อให้ภาคีเครือข่ายและหน่วยงานที่เกี่ยวข้อง อาทิ กรมส่งเสริมการปกครองท้องถิ่น กรมปศุสัตว์ องค์กรปกครองส่วนท้องถิ่น สถานพยาบาลทั้งภาครัฐและเอกชน สถาบันการศึกษา และสถานประกอบการ ภาคเอกชน รับทราบนโยบายและช่วยกันขับเคลื่อนนโยบายการบริหารจัดการมูลฝอยติดเชื้อของประเทศ รวมทั้งบูรณาการ ความร่วมมือการดำเนินงานการจัดการมูลฝอยติดเชื้อให้บรรลุตามเป้าหมายที่กำหนดไว้
- (๒) กรมอนามัย และศูนย์อนามัยต่างๆ จัดโปรแกรมการกำกับการขนส่งมูลฝอยติดเชื้อ ประสานการ ทำงานร่วมกันในระดับเขตกับการพัฒนาระบบเฝ้าระวังเกี่ยวกับเรื่องมูลฝอยติดเชื้ออย่างครบวงจร ได้แก่ การใช้ 5Rs ในการ ลดมูลฝอย ได้แก่ Rethink, Reduce, Reuse, Repair และ Recycle การแยกสิ่งที่จะ Reuse, Recycle ออกมาจากมูลฝอย เพื่อลดปริมาณมูลฝอย การจัดให้มีสถานที่เก็บมูลฝอยก่อนที่จะนำไปกำจัดขั้นสุดท้าย การเคลื่อนย้ายภายในโรงพยาบาลและ การเคลื่อนย้ายจากโรงพยาบาลเพื่อไปยังแหล่งกำจัดมูลฝอยขั้นสุดท้าย และการกำจัดขั้นสุดท้าย แม้จะไม่ได้เป็นผู้กำจัดเอง แต่ก็ต้องมั่นใจในกระบวนการว่าโรงพยาบาลมีระบบการคัดเลือกและควบคุมกำกับให้มูลฝอยที่เคลื่อนออกจากโรงพยาบาล ได้รับการเคลื่อนย้ายและกำจัดขั้นสุดท้ายอย่างถูกต้องตามหลักสุขาภิบาลสิ่งแวดล้อม
- (๓) กรมควบคุมมลพิษ จัดประชุมเชิงปฏิบัติการเรื่อง "แนวทางการบริหารจัดการของเสียอันตรายจาก ชุมชน สำหรับองค์กรปกครองส่วนท้องถิ่น" ในการดำเนินงานตามแผนแม่บทการบริหารจัดการขยะมูลฝอยของประเทศ พ.ศ. ๒๕๕๙-๒๕๖๔ โดยรอบ ๖ เดือนแรกของ พ.ศ. ๒๕๖๐ ขยะมูลฝอยติดเชื้อจะต้องได้รับการจัดการอย่างถูกต้องตามหลัก วิชาการ ร้อยละ ๘๕
- (๔) กรุงเทพมหานคร ว่าจ้างบริษัท กรุงเทพธนาคม จำกัด ให้บริการเก็บขนและกำจัดขยะมูลฝอยติดเชื้อ จากสถานบริการการสาธารณสุขในพื้นที่กรุงเทพมหานครกว่า ๓,๗๐๐ แห่ง และนำไปกำจัดโดยวิธีการเผาในเตาเผามูลฝอย ติดเชื้อ ซึ่งสามารถรองรับขยะติดเชื้อได้ ๔๐ ตันต่อวัน อีกทั้งอยู่ระหว่างจัดหาเตาเผามูลฝอยติดเชื้อเพิ่มจากที่มีอยู่เดิม สำหรับ รองรับปริมาณมูลฝอยติดเชื้อที่เพิ่มขึ้น นอกจากนี้ ได้จัดสัมมนาผู้ประกอบการสถานบริการการสาธารณสุขเป็นประจำทุกปี เพื่อสร้างความเข้าใจเรื่องการจัดการมูลฝอยติดเชื้อของกรุงเทพมหานคร

๒.๘.๖.๔ สารอันตราย

๑) สถานการณ์

ใน พ.ศ. ๒๕๖๐ ประเทศไทยนำเข้าสารเคมีจากต่างประเทศ ๘.๙๑ ล้านตัน เพิ่มขึ้น จาก พ.ศ. ๒๕๕๙ ร้อยละ ๑๒.๗๔ ซึ่งส่วนใหญ่เป็นสารเคมีที่ใช้ในภาคอุตสาหกรรมและเกษตรกรรม คิดเป็นร้อยละ ๖๑ และมีการส่งออก สารเคมี จำนวน ๕.๗๙ ล้านตัน คิดเป็นร้อยละ ๓๙ โดยส่วนใหญ่เป็นสารเคมีที่ใช้ในภาคอุตสาหกรรมและเกษตรกรรม

สำหรับสารอันตรายภาคเกษตรกรรม ใน พ.ศ. ๒๕๖๐ มีการนำเข้ารวม ๑๙๘,๓๑๗ ตัน เพิ่มขึ้นจาก พ.ศ. ๒๕๕๙ ร้อยละ ๒๓ ที่มีการนำเข้ารวม ๑๖๐,๘๒๔ ตัน โดยประเภทของสารอันตรายภาคเกษตรกรรมที่นำเข้าสูงสุด ๓ อันดับแรก ได้แก่ สารกำจัดวัชพืช ร้อยละ ๗๕ สารกำจัดแมลง ร้อยละ ๑๑ และสารป้องกันกำจัดโรคพืช ร้อยละ ๑๐ เมื่อพิจารณาในช่วง พ.ศ. ๒๕๕๖-๒๕๖๐ พบว่า การนำเข้าสารอันตรายภาคเกษตรกรรมมีแนวโน้มเพิ่มขึ้น (สำนักงาน

เศรษฐกิจการเกษตร, ๒๕๖๑) ในส่วนของการนำเข้าสารอันตรายภาคอุตสาหกรรม พ.ศ. ๒๕๖๐ พบว่า สารอันตราย ที่มีการนำมาใช้ในภาคอุตสาหกรรม ๑๐ อันดับแรก มีปริมาณรวม ๒,๗๖๕,๐๑๔.๐๐๒ ตัน ลดลง จาก พ.ศ. ๒๕๕๙ ร้อยละ ๒๔ โดยประเภทสารอันตรายในภาคอุตสาหกรรมที่นำเข้าสูงสุด ๓ อันดับแรก ได้แก่ เมทานอล ร้อยละ ๒๕ กรดซัลฟูริก ร้อยละ ๒๔ และเอทิลีนไดคลอไรด์ ร้อยละ ๑๔ เมื่อพิจารณาในช่วง พ.ศ. ๒๕๕๖-๒๕๖๐ พบว่า การนำเข้า สารเคมีภาคอุตสาหกรรมมีแนวโน้มลดลง (กรมควบคุมมลพิษ, ๒๕๖๑ก)

๒) ผลกระทบ

การสัมผัสหรือเกี่ยวข้องกับสารที่เป็นอันตราย ซึ่งประกอบด้วย สารพิษที่เป็นสารก่อมะเร็ง อาจทำให้เกิด โรคมะเร็งได้ โดยเฉพาะเมื่อได้รับสารเหล่านั้น เป็นเวลาติดต่อกันนานๆ อาทิ การหายใจนำอากาศที่มีสารพวกไดออกซิน เบนซิน ฟอร์มาลดีไฮด์เข้าไป หรือกินอาหารหรือน้ำที่ปนเปื้อนด้วยสารเคมีพวกยาฆ่าแมลง นอกจากจะเป็นอันตรายต่อมนุษย์ แล้ว ยังเป็นอันตรายต่อสิ่งมีชีวิตอื่นๆ ทั้งพืชและสัตว์ ทำให้เจ็บป่วยและเสียชีวิตได้เช่นกัน หรือถ้าได้รับสารเหล่านั้นใน ปริมาณไม่มากพอ ที่จะทำให้เกิดอาการอย่างเฉียบพลัน ก็อาจมีผลกระทบต่อโครงสร้างของโครโมโซม ทำให้เกิดการ เปลี่ยนแปลงทางพันธุกรรม นอกจากนี้ การสะสมของสารพิษไว้ในพืชหรือสัตว์แล้วถ่ายทอดไปตามห่วงโช่อาหาร ในที่สุด อาจเป็นอันตรายต่อมนุษย์ซึ่งนำพืช และสัตว์ดังกล่าวมาบริโภค โดย พ.ศ. ๒๕๖๐ มีผู้ได้รับผลกระทบจากเหตุการณ์ ด้านสารเคมีทั้งหมด ๒๒๒ ราย โดยจำแนกเป็นผู้ได้รับบาดเจ็บจากเหตุการณ์จำนวน ๒๐๘ ราย และผู้เสียชีวิต จำนวน ๑๔ ราย (กรมควบคุมโรค, ๒๕๖๐)

๓) การดำเนินงาน

หน่วยงานที่เกี่ยวข้องได้มีการดำเนินงานเพื่อบริหารจัดการด้านสารอันตราย ดังนี้

กรมควบคุมมลพิษ ทำหน้าที่เป็นศูนย์ประสานงานอนุสัญญาต่างๆ ที่ประเทศไทยเข้าร่วมลงนาม ประกอบด้วย อนุสัญญารอตเตอร์ดัมว่าด้วยกระบวนการแจ้งข้อมูลสารเคมีล่วงหน้าสำหรับสารเคมีอันตรายและสารเคมีป้องกันกำจัดศัตรู พืชและสัตว์บางชนิดในการค้าระหว่างประเทศ อนุสัญญาสตอกโฮล์มว่าด้วยสารมลพิษที่ตกค้างยาวนาน อนุสัญญาบาเซล ว่าด้วยการควบคุมการเคลื่อนย้ายข้ามแดนของของเสียอันตรายและการกำจัด โดยใน พ.ศ. ๒๕๖๐ ได้มีการประชุมรัฐภาคี อนุสัญญาฯ สมัยที่ ๘ เมื่อวันที่ ๒๔ เมษายน-๕ พฤษภาคม ๒๕๖๐ ณ นครเจนีวา สมาพันธรัฐสวิส รวมทั้งทำการภาคยานุวัติ



เข้าร่วมเป็นภาคีสมาชิกอนุสัญญามินามาตะว่าด้วยปรอท เมื่อวันที่ ๒๒ มิถุนายน ๒๕๖๐ และมีผลบังคับใช้ตั้งแต่วันที่ ๒๐ กันยายน ๒๕๖๐ ทั้งนี้ ได้มีการประชุมรัฐภาคีอนุสัญญามินามาตะฯ สมัยที่ ๑ เมื่อวันที่ ๒๓-๒๙ กันยายน ๒๕๖๐

นอกจากนี้ การบริหารจัดการทรัพยากรธรรมชาติและสิ่งแวดล้อมที่เกี่ยวข้องกับสารอันตราย มีความ สอดคล้องกับแผนจัดการคุณภาพสิ่งแวดล้อม พ.ศ. ๒๕๖๐-๒๕๖๔ ในยุทธศาสตร์ที่ ๒ การจัดการคุณภาพสิ่งแวดล้อมที่ดี ได้รับการป้องกัน บำบัด และฟื้นฟู ตามกลยุทธ์ที่ ๒.๑ การป้องกัน ลด และขจัดมลพิษ

๔) สรุปและข้อเสนอแนะ (ขยะมูลฝอย ของเสียอันตราย มูลฝอยติดเชื้อ และสารอันตราย)

สถานการณ์ขยะมูลฝอย ของเสียอันตราย และสารอันตราย ใน พ.ศ. ๒๕๖๐ พบว่า ขยะมูลฝอย มีปริมาณ ที่เกิดขึ้นทั่วประเทศ ประมาณ ๒๗.๓๗ ล้านตัน เพิ่มขึ้น จาก พ.ศ. ๒๕๕๙ ที่มีปริมาณ ๒๗.๐๖ ล้านตัน อย่างไรก็ตาม มีปริมาณขยะมูลฝอยที่ถูกนำไปกำจัดอย่างถูกต้อง และขยะมูลฝอยที่ถูกนำกลับมาใช้ประโยชน์เพิ่มขึ้น ทำให้ปริมาณ ขยะมูลฝอยที่ถูกนำไปกำจัดอย่างไม่ถูกต้องมีปริมาณลดลง ในขณะที่ ของเสียอันตราย พบว่า ของเสียอันตรายชุมชนมีจำนวน เพิ่มขึ้น ซึ่งส่วนใหญ่เป็นซากผลิตภัณฑ์เครื่องใช้ไฟฟ้าและอิเล็กทรอนิกส์ โดยใน พ.ศ. ๒๕๖๐ มีการนำเข้าขยะอิเล็กทรอนิกส์ จำนวน ๕๓,๒๙๐.๖๐ ตัน ซึ่งเพิ่มขึ้นจาก พ.ศ. ๒๕๕๙ สำหรับของเสียอันตรายจากอุตสาหกรรม มีปริมาณกากอุตสาหกรรม เข้าสู่ระบบการจัดการลดลง ในส่วนของมูลฝอยติดเชื้อ มีปริมาณเพิ่มขึ้น ในขณะที่ สารอันตราย มีการนำเข้าสารอันตราย ทางการเกษตรเพิ่มขึ้น โดยนำเข้าสารกำจัดวัชพืชมากที่สุด ส่วนสารอันตรายภาคอุตสาหกรรมมีการนำเข้าลดลง

หน่วยงานที่เกี่ยวข้องได้มีการดำเนินงานตามแผนปฏิบัติการประเทศไทยไร้ขยะ ระยะ ๑ ปี การลงนาม บันทึกความร่วมมือกับภาคเอกชนเลิกใช้พลาสติกหุ้มฝาน้ำดื่ม บูรณาการร่วมกันในการขับเคลื่อนโครงการเมืองสวยใส ไร้มลพิษ และร่วมมือกับผู้ประกอบการให้รับคืนโทรศัพท์มือถือจากประชาชนมารีไซเคิล รวมทั้งจัดตั้งจุดรวบรวม ของเสียอันตรายจากชุมชน บริเวณห้างสรรพสินค้าและร้านสะดวกซื้อ นอกจากนี้ ได้มีการจัดทำแผนแม่บทการจัดการ มูลฝอยติดเชื้อ พ.ศ. ๒๕๖๑-๒๕๖๔ และการจัดโปรแกรมการกำกับการขนส่งมูลฝอยติดเชื้อ รวมทั้งการประชุมเชิงปฏิบัติการ เกี่ยวกับแนวทางการบริหารจัดการของเสียอันตรายจากชุมชน สำหรับองค์กรปกครองส่วนท้องถิ่น (รูปที่ ๒.๓๔)

สำหรับแนวทางการดำเนินงานเพื่อบริหารจัดการด้านขยะมูลฝอย ของเสียอันตราย มูลฝอยติดเชื้อ และสารอันตรายในระยะต่อไป มีดังนี้

ข้อเสนอแนะทั่วไป

๑) พัฒนาเทคโนโลยีที่เหมาะสมในการจัดการขยะ และสามารถดำเนินการใช้ได้จริง เหมาะสมกับชนิด และปริมาณขยะมูลฝอยชุมชนของประเทศไทย ตั้งแต่การคัดแยกขยะด้วยเครื่องจักรอัตโนมัติ การใช้เทคโนโลยีการลดความชื้น ในขยะที่มีความชื้นสูงและให้ความร้อนน้อย และเทคโนโลยีการแปลงขยะชุมชนและขยะอุตสาหกรรมที่ไม่อันตรายเป็น เชื้อเพลิงคุณภาพดีในการนำไปผลิตไฟฟ้า

หน่วยงานรับผิดชอบหลัก ได้แก่ กรมพัฒนาพลังงานทดแทนและอนุรักษ์พลังงาน สำนักงานพัฒนา วิทยาศาสตร์และเทคโนโลยีแห่งชาติ และสำนักงานนวัตกรรมแห่งชาติ (องค์การมหาชน)

๒) สนับสนุนให้ผู้ผลิตออกแบบสินค้าอิเล็กทรอนิกส์ที่สะอาดปราศจากสารเคมีอันตรายที่มีอายุยาวนานขึ้น สามารถรีไซเคิลได้ง่ายและปลอดภัย

หน่วยงานรับผิดชอบหลัก ได้แก่ กรมส่งเสริมอุตสาหกรรม

๓) ส่งเสริมการใช้ประโยชน์จากกากอุตสาหกรรมในโรงงาน เพื่อลดปริมาณกากอุตสาหกรรมที่ต้องกำจัด โดยการให้ความรู้และความเข้าใจแก่ภาคอุตสาหกรรม ในการจัดการกากอุตสาหกรรม

หน่วยงานรับผิดชอบหลัก ได้แก่ กรมโรงงานอุตสาหกรรม



๔) ให้ความสำคัญกับการพิจารณาขึ้นทะเบียนกลุ่มวัตถุอันตรายทางการเกษตรที่มีความปลอดภัย โดยพิจ<mark>ารณ</mark>ากลุ่มที่มีความเป็นพิษน้อยเป็นลำดับสำคัญ

หน่วยงานรับผิดชอบหลัก ได้แก่ กรมวิชาการเกษตร

ข้อเสนอแนะเชิงนโยบาย

๑) ส่งเสริมการคัดแยกขยะ และการวางระเบียบมาตรการการบริหารจัดการขยะด้วยการให้ความรู้ และ การบังคับใช้กฎหมายอย่างเข้มงวด เพื่อมุ่งสู่การจัดการขยะอย่างยั่งยืน

หน่วยงานรับผิดชอบหลัก ได้แก่ กรมส่งเสริมคุณภาพสิ่งแวดล้อม กรมควบคุมมลพิษ และกรมส่งเสริม การปกครองท้องถิ่น

๒) สนับสนุนให้มีการร่วมลงทุนระหว่างภาครัฐและเอกชน ในการดำเนินการจัดตั้งศูนย์กำจัดมูลฝอยติดเชื้อ ให้ครอบคลุมและเพียงพอ เพื่อสร้างเครือข่ายในการเก็บรวบรวม จัดเก็บ บำบัดหรือกำจัดมูลฝอยติดเชื้อได้อย่างทั่วถึง และมีประสิทธิภาพ และเพิ่มระบบการติดตามการขนถ่ายขยะติดเชื้อให้สามารถตรวจสอบได้

หน่วยงานรับผิดชอบหลัก ได้แก่ กรมควบคุมมลพิษ กรมอนามัย และกรมส่งเสริมการปกครองท้องถิ่น

๓) จัดหาแนวทางและมาตรการที่เป็นรูปธรรมทางกฎหมายและมาตรการจูงใจที่จะนำไปสู่การลด การปลดปล่อยมลพิษตกค้างยาวนานจากกระบวนการผลิตทางอุตสาหกรรมและกิจกรรมต่างๆ

หน่วยงานรับผิดชอบหลัก ได้แก่ กรมส่งเสริมอุตสาหกรรม

๔) จัดเก็บค่าธรรมเนียมบรรจุภัณฑ์ ค่าธรรมเนียมผลิตภัณฑ์ที่กำจัดยาก และเร่งรัดการออกกฎหมาย เพื่อขยายบทบาทและความรับผิดชอบของภาคเอกชน (ผู้ผลิต) ในการจัดการของเสียอันตรายประเภทซากผลิตภัณฑ์ เครื่องใช้ไฟฟ้าและอุปกรณ์อิเล็กทรอนิกส์

หน่วยงานรับผิดชอบหลัก ได้แก่ สำนักงานเศรษฐกิจการคลัง และกรมควบคุมมลพิษ

๕) ออกมาตรการห้ามดำเนินการสถานที่กำจัดขยะที่ไม่ถูกต้อง โดยองค์กรปกครองส่วนท้องถิ่นต้องไม่มี การเทกองกลางแจ้งภายใน ๕ ปี (No Open Dump)

หน่วยงานรับผิดชอบหลัก ได้แก่ กรมส่งเสริมการปกครองท้องถิ่น

รูปที่ ๒.๓๔ แรงขับเคลื่อน แรงกดดัน สถานการณ์ ผลกระทบ และการตอบสนอง: ขยะมูลฝอย ของเสียอันตราย มูลฝอยติดเชื้อ และสารอันตราย

ปัจจัยงับเคลื่อน (Driving Force: D)

- การเติบโตทางเศรษฐกิจ
- การขยายตัวของชุมชนเมือง
- การเปลี่ยนพฤติกรรมการบริโภค
- การใช้สารเคมีทางการเกษตร



ปัจจัยกดดัน (Pressure: P)

- ขยะตกค้างในสถานที่กำจัดขยะ ที่ดำเนินการไม่ถูกต้อง
- การจัดการขยะได้ไม่เต็มประสิทธิภาพ
- ค่าธรรมเนียมขยะไม่สอดคล้องกับต้นทุน
- องค์กรปกครองส่วนท้องถิ่น
 ไม่มีความพร้อมในการกำจัดขยะ



สถานการณ์ (State: S)

- ปริมาณขยะมูลฝอยเพิ่มขึ้น
- การกำจัดขยะมูลฝอยอย่างถูกต้องและ
 การนำไปใช้ประโยชน์เพิ่มขึ้น
- การนำเข้าขยะอิเล็กทรอนิกส์เพิ่มขึ้น
- การนำเข้าสารอันตรายภาคเกษตรกรรม เพิ่มขึ้น



การตอบสนอง (Response: R)

- ดำเนินการตามแผนปฏิบัติการประเทศไทยไร้ขยะ ระยะ ๑ ปี
- ลงนามบันทึกความร่วมมือ (MOU) เลิกใช้พลาสติก หุ้มฝาน้ำดื่ม
- บูรณาการร่วมกันในการขับเคลื่อนโครงการ เมืองสวยใส ไร้มลพิษ
- ความร่วมมือ ในการเก็บรวบรวมของเสียอันตราย จากชุมชนบ้านเรือนและซากผลิตภัณฑ์เครื่องใช้ไฟฟ้า และอิเล็กทรอนิกส์
- จัดทำแผนแม่บทการจัดการมูลฝอยติดเชื้อ
 พ.ศ. ๒๕๖๑-๒๕๖๔
- จัดโปรแกรมการกำกับการขนส่งมูลฝอยติดเชื้อ อย่างครบวงจร
- การประชุมเชิงปฏิบัติการเกี่ยวกับแนวทาง
 การบริหารจัดการของเสียอันตรายจากชุมชน
 สำหรับองค์กรปกครองส่วนท้องถิ่น
- การภาคยานุวัติเข้าร่วมเป็นภาคีสมาชิกอนุสัญญา
 มินามาตะว่าด้วยปรอท







พลกระทบ (Impact: I)

- สุขภาพและคุณภาพชีวิตของประชาชน
- สารพิษสะสมในพืชและเข้าสู่ห่วงโซ่อาหาร
- สิ่งแวดล้อมและระบบนิเวศได้รับผลกระทบ


๒.๙ สิ่งแวดล้อมชุมชน

๒.๙.๑ สถานการณ์

๑) ประชากรในเขตเมือง

ใน พ.ศ. ๒๕๖๐ ประเทศไทยมีจำนวนเทศบาลรวมทั้งสิ้น ๒,๔๔๑ แห่ง แบ่งออกเป็นเทศบาลนคร ๓๐ แห่ง (ไม่รวมองค์กรปกครองส่วนท้องถิ่นรูปแบบพิเศษ) เทศบาลเมือง ๑๗๘ แห่ง และเทศบาลตำบล ๒,๒๓๓ แห่ง (กรมส่งเสริม การปกครองท้องถิ่น, ๒๕๖๐) โดยจำนวนประชากรในกรุงเทพมหานครและในเขตเทศบาล พ.ศ. ๒๕๖๐ มีจำนวน ๒๒.๗๐ ล้านคน (กรมการปกครอง, ๒๕๖๑) เพิ่มขึ้นเล็กน้อยจาก พ.ศ. ๒๕๕๘ ที่มีจำนวน ๒๒.๖๒ ล้านคน และเมื่อพิจารณา แนวโน้มจำนวนประชากรตามถิ่นที่อยู่ พ.ศ. ๒๕๕๑-๒๕๖๐ พบว่า จำนวนประชากรที่เข้าสู่เมืองมีแนวโน้มเพิ่มขึ้น (รูปที่ ๒.๓๕)

รูปที่ ๒.๓๕ จำนวนประชากรของผู้อยู่ในเขตเมือง พ.ศ. ๒๕๕๑-๒๕๖๐



ที่มา: กรมการปกครอง (๒๕๖๑)

การขยายตัวทางเศรษฐกิจกระตุ้นให้เกิดการบริโภคที่มากขึ้น รวมทั้งประชากรเกิดการอพยพเข้าสู่เมือง เพื่อเข้ามาทำงานและหาที่อยู่อาศัยในเมือง ทำให้จำนวนประชากรในกรุงเทพมหานครและในเขตเทศบาลมีจำนวนเพิ่มขึ้น อย่างไรก็ตาม จำนวนชุมชนแออัดในกรุงเทพมหานครใน พ.ศ. ๒๕๖๐ มีจำนวน ๖๖๘ ชุมชน ลดลงจาก พ.ศ. ๒๕๕๙ ที่มี จำนวน ๖๗๐ ชุมชน (ตารางที่ ๒.๓๒) (กรุงเทพมหานคร, ๒๕๖๑ก) เมื่อพิจารณาแนวโน้มจำนวนชุมชนแออัด ในกรุงเทพมหานคร พ.ศ. ๒๕๕๕-๒๕๖๐ พบว่า มีแนวโน้มลดลง

ตารางที่ ๒.๓๒ ชุมชนแออัดในกรุงเทพมหานคร พ.ศ. ๒๕๕๕-๒๕๖๐

ปี (พ.ศ.)	จำนวน (ชุมชน)
<u> </u>	ෆ ්ර්ට
ල්කීම	<u> </u>
୭୯୯୩	ව ස්ම
<u>ಅ</u> ๕๕๘	ବାଜଟ
<u> </u>	olog
೦ರ೨಄	ವ <i>ಠ</i> ಡ

ที่มา: กรุงเทพมหานคร (๒๕๖๑ก)

๒) พื้นที่สีเขียว

๒.๑) พื้นที่สีเขียวในกรุงเทพมหานคร ใน พ.ศ. ๒๕๖๐ กรุงเทพมหานครมีพื้นที่สีเขียวในรูปแบบ สวนสาธารณะ นี่เพื่อการพักผ่อนหย่อนใจ ออกกำลังกาย และกิจกรรมนันทนาการ ทั้งหมด ๒๓,๘๔๓ ไร่ คิดเป็นสัดส่วนพื้นที่ สีเขียวต่อประชากร ๖.๔๓ ตารางเมตรต่อคน ซึ่งเพิ่มขึ้นจาก พ.ศ. ๒๕๕๙ ที่มีพื้นที่ทั้งหมด ๒๑,๙๗๕ ไร่ คิดเป็นสัดส่วน พื้นที่สีเขียวต่อประชากร ๖.๑๗ ตารางเมตรต่อคน และเมื่อพิจารณาแนวโน้มพื้นที่สีเขียวในรูปแบบสวนสาธารณะ ใน พ.ศ. ๒๕๕๔-๒๕๖๐ พบว่า จำนวนพื้นที่สีเขียวมีแนวโน้มเพิ่มขึ้น (ตารางที่ ๒.๓๓) (กรุงเทพมหานคร, ๒๕๖๑ข) นอกจากนี้ กรุงเทพมหานครยังมีพื้นที่สีเขียวเพื่อสภาพแวดล้อมที่ดี (ข้อมูล ณ ๑ สิงหาคม ๒๕๖๑) จำนวน ๔,๗๓๐ แห่ง โดยมีพื้นที่ทั้งหมด ๙๓,๖๕๕ ไร่ (กรุงเทพมหานคร, ๒๕๖๑ค)

ตารางที่ ๒.๓๓ จำนวนและสัดส่วนพื้นที่สีเขียวในกรุงเทพมหานคร พ.ศ. ๒๕๕๔-๒๕๖๐

ปี (พ.ศ.)	จำนวนพื้นที่สีเขียว (ไร่)	สัดส่วนพื้นที่สีเขียว (ตารางเมตรต่อคน)
peggg	ଉଝ୍,๘๓๘	હ.હહ
ಅ೬೬೬	୭๖,୩๘୭	๔.๗๓
මඳ්ද්ව	ଉମ୍ମ,ମାଝିଲ	₡.00
୭୯୯୬	୭ଟ,୩୩ଟ	<u> </u>
ಅ೬೬೭	මඉ,මමය	๕.๙๗
peggd	୭୭,ଝ୍ଜାଝ୍	්ට.මෙන්
<u></u> මඳුව0	୭୭,୯୯୩	්ට. ර

ที่มา: กรุงเทพมหานคร (๒๕๖๑ข)

ทั้งนี้ องค์การอนามัยโลก (World Health Organization: WHO) ได้กำหนดค่ามาตรฐานอัตราส่วนพื้นที่สีเขียว ต่อสัดส่วนประชากรของเมือง ๙ ตารางเมตรต่อคน (สำนักงานนโยบายและแผนทรัพยากรธรรมชาติและสิ่งแวดล้อม, ๒๕๖๐ก) ซึ่งสัดส่วนพื้นที่สีเขียวต่อคนของกรุงเทพมหานครต่ำกว่ามาตรฐานที่องค์การอนามัยโลกกำหนด

[🔑] พื้นที่สีเขียวเพื่อสภาพแวดล้อมที่ดี แบ่งเป็น ๙ ประเภท ได้แก่ สนามกีฬากลางแจ้ง สนามกอล์ฟ แหล่งน้ำ ที่ลุ่ม ที่ว่าง พื้นที่ไม้ยืนต้น พื้นที่เกษตรกรรม พื้นที่เพาะเลี้ยงสัตว์น้ำ และพื้นที่อื่นๆ



[°] พื้นที่สีเขียวในรูปแบบสวนสาธารณะ แบ่งเป็น ๗ ประเภท ได้แก่ สวนเฉพาะทาง สวนชุมชน สวนถนน สวนระดับเมือง สวนระดับย่าน สวนหมู่บ้าน และสวนหย่อมขนาดเล็ก



๒.๒) พื้นที่สีเขียวในเขตเทศบาลนคร^ค ใน พ.ศ. ๒๕๖๐ เทศบาลนครที่มีพื้นที่สีเขียวต่อจำนวนประชากร ๑๐ ตารางเมตรต่อคนขึ้นไป (ตั้งแต่ ๑๐ ถึง ๒๕๐ ตารางเมตรต่อคน) มีจำนวน ๒๕ แห่ง จากเทศบาลนครทั้งหมด ๓๐ แห่ง และค่าเฉลี่ยพื้นที่สีเขียวต่อจำนวนประชากรของเทศบาลนคร ๓๐ แห่ง อยู่ที่ ๓๘.๗๕ ตารางเมตรต่อคน โดยที่ ๑ ใน ๓ ของเทศบาลนคร มีขนาดพื้นที่สีเขียว น้อยกว่า ๑๕ ตารางเมตรต่อคน (สำนักงานนโยบายและแผนทรัพยากรธรรมชาติ และสิ่งแวดล้อม, ๒๕๖๑ก)

๓) สิ่งแวดล้อมภูมิทัศน์

การพัฒนาด้านเศรษฐกิจอย่างรวดเร็วเพื่อตอบสนองความต้องการของประชาชนในประเทศ ทำให้เกิดปัญหา มลพิษต่างๆ ปัญหาเรื่องมลทัศน์หรือเรียกว่ามลภาวะทางสายตา เป็นปัญหาสิ่งแวดล้อมในชุมชนเมืองเช่นเดียวกับปัญหา น้ำเสีย อากาศเสีย เสียงดัง และการจราจรคับคั่ง ทั้งนี้ จากการตรวจสอบการดำเนินงานกรณีการบังคับใช้กฎหมายควบคุม อาคารกรุงเทพมหานคร ตามแผนการตรวจสอบการดำเนินงานแบบต่อเนื่องหลายปี (Multi-Year Performance Audit Plan: MPAP) ตั้งแต่ พ.ศ. ๒๕๕๔-๒๕๖๑ ของสำนักงานการตรวจเงินแผ่นดิน ได้ตรวจสอบอาคาร ๙ ประเภท ได้แก่ อาคารสูง อาคารใหญ่พิเศษ อาคารชุมนุมคน โรงมหรสพ โรงแรม อาคารชุดหรืออาคารอยู่อาศัยรวม อาคารโรงงาน ป้ายโฆษณา และ สถานบริการ เพื่อพิจารณาการปฏิบัติตามกฎหมายควบคุมอาคาร ให้มีประสิทธิภาพและไม่ส่งผลกระทบต่อประชาชน พบว่า อาคารส่วนใหญ่ไม่ยื่นรายงานการตรวจสอบสภาพอาคารตามที่กฎหมายกำหนด ซึ่งมีจำนวน ๒,๗๖๕ แห่ง จากทั้งหมด ๓,๓๗๒ แห่ง คิดเป็นร้อยละ ๘๒ ส่งผลกระทบให้เกิดความเสี่ยงต่อความไม่ปลอดภัยในชีวิต และทรัพย์สินของประชาชน ที่อยู่อาศัยหรือใช้บริการอาคาร นอกจากนี้ มีการตรวจสอบการติดตั้งป้ายโฆษณาขนาดใหญ่ ในเขตพื้นที่กรุงเทพมหานคร ที่มีอยู่เดิมและที่สร้างใหม่ จำนวน ๑,๐๖๗ ป้าย พบว่า มีป้ายผิดกฎหมายจำนวน ๒๕๒ ป้าย คิดเป็นร้อยละ ๒๒.๖๘ ของป้ายทั้งหมด (สำนักงานการตรวจเงินแผ่นดิน, ๒๕๖๐)

[🗝] พื้นที่สีเขียว ๕ ประเภท ได้แก่ ๑) พื้นที่สีเขียวธรรมชาติ ๒) พื้นที่สีเขียวเพื่อบริการ ๓) พื้นที่สีเขียวเฉพาะ ๔) พื้นที่สีเขียวบริเวณริมทางสัญจร และ ๕) พื้นที่สีเขียวเพื่อเศรษฐกิจชุมชน โดยรวมพื้นที่แหล่งน้ำและพื้นที่โล่ง คำนวณจากระบบฐานข้อมูลอิเล็กทรอนิกส์สิ่งแวดล้อมเมืองและพื้นที่สีเขียว Thai Green Urban (TGU) โดยระบบสารสนเทศภูมิศาสตร์ (GIS) วิเคราะห์ภาพถ่ายดาวเทียม พ.ศ. ๒๕๕๙ อนึ่ง ระบบฐานข้อมูลดังกล่าว พัฒนา โดยสำนักงานนโยบายและแผนทรัพยากรธรรมชาติและสิ่งแวดล้อม และอยู่ระหว่างการพัฒนาต่อเนื่อง (ข้อมูล ณ เดือนกันยายน ๒๕๖๐)

๒.๙.๒ ผลกระทบ

จากสถานการณ์จำนวนประชากรในเขตเมืองที่เพิ่มขึ้น ทำให้การบริโภคและการใช้บริการสาธารณะเพิ่มขึ้น ส่งผลกระทบ ต่อสิ่งแวดล้อมในด้านต่างๆ ได้แก่ ปัญหาด้านขยะมูลฝอย และปัญหาด้านคุณภาพอากาศ โดยพบว่า ใน พ.ศ. ๒๕๖๐ ปริมาณ ขยะมูลฝอยที่เกิดขึ้นทั่วประเทศ มีปริมาณ ๒๗.๓๗ ล้านตัน เพิ่มขึ้นจาก พ.ศ. ๒๕๕๙ ที่มีปริมาณ ๒๗.๐๖ ล้านตัน โดยปริมาณ ขยะมูลฝอยที่เกิดขึ้นในกรุงเทพมหานคร พ.ศ. ๒๕๖๐ มีปริมาณ ๑๓,๓๒๗ ตันต่อวัน เพิ่มขึ้นจาก พ.ศ. ๒๕๕๙ ที่มีปริมาณ ๑๓,๕๓๐ ตันต่อวัน สำหรับปริมาณฝุ่นละอองขนาดไม่เกิน ๑๐ ไมครอน (PM₁₀) ในบริเวณพื้นที่ริมถนนในกรุงเทพมหานคร พ.ศ. ๒๕๕๙ ที่มีค่าเฉลี่ยรายปีเท่ากับ ๕๑ มคก./ลบ.ม. โดยพื้นที่ที่มีค่าเฉลี่ยรายปีสูงที่สุด คือ บริเวณริมถนนดินแดง เขตดินแดง (กรมควบคุมมลพิษ, ๒๕๖๐๓ และ ๒๕๖๑) โดยที่ปัญหาดังกล่าว มีผลกระทบต่อสุขภาพอนามัยของประชาชนในขณะที่ จากการพัฒนาโครงการอสังหาริมทรัพย์ในกรุงเทพมหานครอย่างรวดเร็ว โดยเฉพาะการก่อสร้างของอาคารสูง เพื่อการอยู่อาศัยตามแนวเส้นทางขนส่งมวลชนระบบรางทั้งพื้นที่ในเมือง และชานเมือง ทำให้ทัศนียภาพของเมือง เริ่มเปลี่ยนแปลงไป ซึ่งอาจส่งผลทั้งทางบวกหรือทางลบต่อความสวยงามและสภาพแวดล้อมของเมือง โดยเฉพาะวัดที่เป็น หนึ่งในสถานที่สำคัญเกี่ยวข้องกับวิถีชีวิตของคนไทยมาแต่เบราณ จากการพัฒนาเมืองอย่างต่อเนื่อง ทำให้วัดเริ่มถูกล้อมด้วย อาคารสูง ซึ่งยังไม่มีข้อกำหนดหรือกฎหมายที่ชัดเจนสำหรับควบคุมการก่อสร้างอาคารสูงใกล้กับวัด มีเพียงการประเมิน ผลกระทบสิ่งแวดล้อมในกรณีสิ่งก่อสร้างที่อาจรบกวนและทำให้ทัศนียภาพของวัดลดคุณค่าลง (วิล์ลญา สงค์อิ่ม และรุจิโรจน์ อนามบุตร, ๒๕๕๘)

๒.๙.๓ การดำเนินงาน

หน่วยงานที่เกี่ยวข้องได้มีการดำเนินงานเพื่อบริหารจัดการสิ่งแวดล้อมชุมชน ดังนี้

๑) การจัดทำนโยบายและแผนต่างๆ

๑.๑) กรุงเทพมหานคร โดยสำนักผังเมือง อยู่ระหว่างจัดทำโครงการวางและจัดทำผังเมืองรวมกรุงเทพมหานคร (ปรับปรุงครั้งที่ ๔) เพื่อให้กรุงเทพฯ มีผังเมืองรวมที่สอดคล้องกับสภาพข้อเท็จจริงด้านกายภาพ เศรษฐกิจ สังคม แนวโน้ม การพัฒนาเมือง นโยบายของภาครัฐ และความต้องการของประชาชน โดยเป็นไปตามหลักวิชาการด้านผังเมือง และจะ ประกาศเป็นกฎกระทรวงใช้บังคับต่อเนื่องจากกฎกระทรวงให้ใช้บังคับผังเมืองรวมกรุงเทพมหานคร พ.ศ. ๒๕๕๖ (กรุงเทพมหานคร, ๒๕๖๐)

๑.๒) สำนักงานส่งเสริมเศรษฐกิจดิจิทัล จัดทำแผนปฏิบัติการวาระแห่งชาติ: การพัฒนาเมืองอัจฉริยะ (Smart City) ในระยะ ๕ ปี (พ.ศ. ๒๕๖๐-๒๕๖๔) เป็นการพัฒนาเมืองเพื่อการอยู่อาศัยในอนาคต โดยคำนึงถึงคุณภาพสิ่งแวดล้อม วัฒนธรรม คุณภาพชีวิต เศรษฐกิจ และสังคม ซึ่งอาศัยเทคโนโลยีดิจิทัลช่วยบริหารจัดการ และตรวจสอบให้เมืองมี ประสิทธิภาพและเหมาะสมต่อการอยู่อาศัย สร้างคุณภาพชีวิตที่ดี ปลอดภัย ไม่มีอาชญากรรม และเป็นสังคมแห่งการเรียนรู้ มีการพัฒนาอยู่เสมอ สำหรับคนทุกกลุ่มในสังคม โดยร่วมกับสำนักงานนโยบายและแผนพลังงาน และสำนักนโยบายและ แผนการขนส่งและจราจร ในการขับเคลื่อนการพัฒนาเมือง (กระทรวงดิจิทัลเพื่อเศรษฐกิจและสังคม, ๒๕๖๐)

๒) การอนุรักษ์และเพิ่มพื้นที่สีเขียว

๒.๑) สำนักงานนโยบายและแผนทรัพยากรธรรมชาติและสิ่งแวดล้อม อยู่ระหว่างการจัดทำแนวทางการ ขับเคลื่อนการจัดการพื้นที่สีเขียวอย่างยั่งยืน สำหรับใช้เป็นกรอบแนวทางให้หน่วยงานและภาคส่วนที่เกี่ยวข้อง สามารถ อนุรักษ์และพัฒนาพื้นที่สีเขียวและพื้นที่โล่ง สร้างสมดุลของระบบนิเวศ และส่งเสริมคุณภาพชีวิตของชุมชนและคุณภาพ สิ่งแวดล้อมเมือง (สำนักงานนโยบายและแผนทรัพยากรธรรมชาติและสิ่งแวดล้อม, ๒๕๖๑ข)

๒.๒) สำนักงานนโยบายและแผนทรัพยากรธรรมชาติและสิ่งแวดล้อม ดำเนินการพัฒนาระบบฐานข้อมูล Thai Green Urban: TGU เพื่อใช้เป็นแหล่งข้อมูลประกอบการวางแผนการบริหารจัดการเมืองและพื้นที่สีเขียว ประกอบด้วย ระบบฐานข้อมูลย่อย ๓ ส่วน ได้แก่ (๑) ผลการปฏิบัติที่ดีด้านสิ่งแวดล้อม (๒) ต้นแบบพื้นที่สีเขียวในเมือง และ (๓) ปริมาณ พื้นที่สีเขียวชุมชนของประเทศไทย นอกจากนี้ ยังมีผลผลิตที่สำคัญ เช่น อัตราส่วนพื้นที่สีเขียวสำหรับชุมชนเมือง เครือข่าย ความร่วมมือเพื่อขับเคลื่อนการพัฒนาสิ่งแวดล้อมเมืองที่ยั่งยืน แนวทางการจัดการพื้นที่สีเขียวในพื้นที่นำร่อง (เทศบาลนคร ระยองและเทศบาลนครนนทบุรี) และระบบฐานข้อมูลติดตามประเมินผลการปฏิบัติตามตัวชี้วัดอาเซียนด้านสิ่งแวดล้อมเมือง ที่ยั่งยืนและสื่อเผยแพร่ (สำนักงานนโยบายและแผนทรัพยากรธรรมชาติและสิ่งแวดล้อม, ๒๕๖๑ข)

๒.๓) กรุงเทพมหานคร อยู่ระหว่างการศึกษากรอบแนวทางที่ชัดเจนในการผลักดันมาตรการจูงใจภาคเอกชน ในการเพิ่มพื้นที่สีเขียว โดยการให้ภาคเอกชนปลูกต้นไม้แล้วสามารถลดหย่อนภาษีได้ ซึ่งจะพิจารณากำหนดแนวทาง ก่อนนำเสนอต่อคณะรัฐมนตรีเพื่ออนุมัติมาตรการดังกล่าว จากนั้นเป็นขั้นตอนการปรับแก้กฎหมาย เพื่อกำหนดแนวทาง การลดหย่อนภาษีให้แก่ประชาชนต่อไป (สำนักงานนโยบายและแผนทรัพยากรธรรมชาติและสิ่งแวดล้อม, ๒๕๖๐ข)

๓) การจัดการขยะชุมชน

๓.๑) กรมส่งเสริมคุณภาพสิ่งแวดล้อม ร่วมกับกรมควบคุมมลพิษ ลงนามบันทึกความร่วมมือ (MOU) การขับเคลื่อน การเลิกใช้พลาสติกหุ้มฝาขวดน้ำดื่ม (No Plastic Bottle Cap Seal) ร่วมกับสมาคมอุตสาหกรรมเครื่องดื่มไทย สมาคม ผู้ค้าปลีกไทย สมาคมอุตสาหกรรมพลาสติกไทย สถาบันพลาสติก สภาอุตสาหกรรมแห่งประเทศไทย กรมประชาสัมพันธ์ สำนักงานคณะกรรมการอาหารและยา และคณะกรรมการคุ้มครองผู้บริโภคเพื่อสร้างจิตสำนึกให้กับทุกคน เพื่อให้เกิด การเปลี่ยนแปลงพฤติกรรมในการช่วยกันลดการใช้ผลิตภัณฑ์พลาสติกที่ไม่จำเป็น และร่วมกันขับเคลื่อนการดำเนินการ เลิกใช้พลาสติกหุ้มฝาขวดน้ำดื่มในอุตสาหกรรมน้ำดื่มไทย (กรมส่งเสริมคุณภาพสิ่งแวดล้อม, ๒๕๖๑)

๓.๒) กรมควบคุมมลพิษ สำนักงานสิ่งแวดล้อมภาคที่ ๑-๑๖ สำนักงานทรัพยากรธรรมชาติและสิ่งแวดล้อม จังหวัด ๗๖ จังหวัด และองค์กรปกครองส่วนท้องถิ่นเป้าหมาย ๑๔๓ แห่ง บูรณาการการทำงานร่วมกันในการผลักดันและ ขับเคลื่อนให้เกิดการดำเนินงานแก้ไขปัญหาการจัดการขยะมูลฝอยตามนโยบายรัฐบาล ภายใต้ "โครงการเมืองสวยใส ไร้มลพิษ" พ.ศ. ๒๕๖๐ เพื่อจัดทำข้อมูลการสำรวจและประเมินสถานภาพของสถานที่กำจัดขยะมูลฝอยทั่วประเทศ รวมทั้ง การประเมินปริมาณและการจัดการขยะมูลฝอยตกค้าง ผลักดันให้เกิดพื้นที่ต้นแบบที่มีการบริหารจัดการขยะมูลฝอย ที่เหมาะสม และผลักดันให้เกิดศูนย์รวบรวมของเสียอันตรายจากชุมชนประจำจังหวัด (กรมควบคุมมลพิษ, ๒๕๖๐ข)

๓.๓) กระทรวงมหาดไทย จัดส่งแผนการบริหารจัดการขยะมูลฝอย พ.ศ. ๒๕๖๐ ให้ทุกจังหวัดเร่งดำเนินการ ตามแผนปฏิบัติการ "ประเทศไทยไร้ขยะ" โดยใช้หลัก 3Rs คือ การใช้น้อย (Reduce) ใช้ซ้ำ (Reuse) และนำกลับมาใช้ใหม่ (Recycle) โดยในส่วนกลางได้จัดตั้ง "ศูนย์ปฏิบัติการประเทศไทยไร้ขยะ" เพื่อบูรณาการการทำงานของส่วนราชการ ที่เกี่ยวข้องกับการจัดการขยะ และได้คัดเลือกจังหวัดที่มีการบริหารจัดการขยะมูลฝอยชุมชน "จังหวัดสะอาด" ระดับ ประเทศ ได้แก่ จังหวัดลำพูน พิจิตร ลพบุรี และตรัง (สำนักเลขาธิการนายกรัฐมนตรี, ๒๕๕๙)

๔) การจัดการสิ่งแวดล้อมภูมิทัศน์

สำนักงานนโยบายและแผนทรัพยากรธรรมชาติและสิ่งแวดล้อม ร่วมกับภาคส่วนที่เกี่ยวข้อง จัดทำแผนและแนวทาง ในการจัดการสิ่งแวดล้อมภูมิทัศน์ (สำนักงานนโยบายและแผนทรัพยากรธรรมชาติและสิ่งแวดล้อม, ๒๕๖๑ค) ดังนี้

๔.๑) ผลักดันให้ภาคส่วนต่างๆ ที่เกี่ยวข้อง โดยเฉพาะภาครัฐ นำ "แผนจัดการสิ่งแวดล้อมภูมิทัศน์เมืองสีเขียว เทศบาลเมืองประจวบคีรีขันธ์" ไปปฏิบัติให้เกิดผลสำเร็จเป็นรูปธรรม เพื่อใช้เป็นแนวทางและทิศทางการพัฒนาเศรษฐกิจ สังคม และสิ่งแวดล้อม ให้เจริญเติบโตไปพร้อมกันอย่างสมดุล ซึ่งองค์การบริหารส่วนตำบลปากน้ำปราณได้จัดทำแผนจัดการ สิ่งแวดล้อมภูมิทัศน์แล้วเสร็จ และสามารถนำแผนดังกล่าวไปเพิ่มเติมในแผนงานขององค์กรปกครองส่วนท้องถิ่น ที่จะมีการ ดำเนินการปรับปรุงภูมิทัศน์ในส่วนของการจัดทำทางเดินเท้าและการปลูกต้นไม้เพื่อปรับภูมิทัศน์ให้สวยงาม และเป็นแนว กันคลื่นและลมบริเวณริมชายหาดปากน้ำปราณ การจัดกิจกรรมโครงการถนนคนเดิน รวมไปถึงการจัดการตลาดสดและ การจราจรใบพื้บที่

๔.๒) จัดทำ "แผนจัดการสิ่งแวดล้อมภูมิทัศน์บริเวณต้นยางนาและต้นขึ้เหล็ก บริเวณทางหลวงแผ่นดิน หมายเลข ๑๐๖ (ถนนเชียงใหม่-ลำพูน)" เพื่อเป็นการเพิ่มประสิทธิภาพการบังคับใช้มาตรการคุ้มครองสิ่งแวดล้อม และเป็น กรอบแนวทางการมีส่วนร่วมของทุกภาคส่วนในการส่งเสริมและรักษาต้นยางนาและต้นขึ้เหล็กให้คงอยู่คู่กับชุมชนอย่างยั่งยืน นอกจากนี้ ได้จัดทำ "แผนจัดการสิ่งแวดล้อมภูมิทัศน์ต้นยางนา บริเวณทางหลวงแผ่นดินหมายเลข ๓ (เดิม) ช่วงตำบลวันยาว ตำบลบ่อ อำเภอขลุง จังหวัดจันทบุรี" เพื่อให้สิ่งแวดล้อมภูมิทัศน์ในบริเวณดังกล่าว มีความเป็นระเบียบเรียบร้อย สะอาด สวยงาม สะดวกสบาย และปลอดภัย ให้ประชาชนมีคุณภาพชีวิตที่ดี และสามารถพัฒนาเป็นแหล่งท่องเที่ยวเชิงนิเวศที่ยั่งยืน ต่อไป

๕) การพัฒนาสิ่งแวดล้อมเมืองและชุมชน

๕.๑) สำนักงานนโยบายและแผนทรัพยากรธรรมชาติและสิ่งแวดล้อม ในฐานะหน่วยประสานงานกลางของ ประเทศในคณะทำงานอาเซียนด้านสิ่งแวดล้อมเมืองที่ยั่งยืน (ASEAN Working Group on Environmentally Sustainable Cites: AWGESC) ดำเนินการตามภารกิจของคณะทำงาน AWGESC โดยจัดกิจกรรมรางวัลอาเซียนด้านสิ่งแวดล้อมเมือง ที่ยั่งยืน ครั้งที่ ๔ (4th ASEAN ESC Award 2017) เพื่อเป็นแรงจูงใจและกระตุ้นให้เมืองในภูมิภาคอาเซียนยกระดับ การดำเนินงานด้านสิ่งแวดล้อมของเมือง โดยแบ่งกลุ่มเมืองตามขนาด คือ กลุ่มเมืองขนาดใหญ่ และกลุ่มเมืองขนาดเล็ก ประเทศไทยเข้าร่วมคัดเลือกในกลุ่มเมืองขนาดเล็ก ซึ่งรางวัลแบ่งเป็น ๒ ประเภท ได้แก่ ประเภทเสนอโดยประเทศ



(City Nomination) และประเภทแข่งขัน (Certificate of Recognition) โดยมีเกณฑ์และตัวชี้วัดด้านอากาศ ด้านน้ำ และ ด้านการจัดการขยะและพื้นที่สีเขียว ใน พ.ศ. ๒๕๖๐ ได้เพิ่มประเด็นความหลากหลายทางชีวภาพในเมืองเป็นตัวชี้วัดโบนัส ผลการคัดเลือกเมืองทั้ง ๔ แห่ง ของประเทศไทยได้รับรางวัลร่วมกับเมืองต่างๆ ในภูมิภาคอาเซียน ดังนี้ ประเภทเสนอ โดยประเทศ ได้แก่ เทศบาลเมืองน่าน ประเภทแข่งขัน ได้แก่ เทศบาลนครขอนแก่น (ด้านอากาศ) เทศบาลนครภูเก็ต (ด้านน้ำ) และเทศบาลเมืองกาฬสินธุ์ (ด้านการจัดการขยะและพื้นที่สีเขียว) โดยมีพิธีมอบรางวัล เมื่อวันที่ ๑๒ กันยายน ๒๕๖๐ ระหว่าง การประชุมรัฐมนตรีอาเซียนด้านสิ่งแวดล้อม ครั้งที่ ๑๔ ณ เนการาบรูไนดารุสซาลาม (สำนักงานนโยบายและแผน ทรัพยากรธรรมชาติและสิ่งแวดล้อม, ๒๕๖๑ง)

๕.๒) สำนักงานนโยบายและแผนทรัพยากรธรรมชาติและสิ่งแวดล้อม ได้ศึกษาค้นคว้า และจัดการสัมมนาและ ประชุมเชิงปฏิบัติการระดมความคิดเห็น เกี่ยวกับการพัฒนาเกณฑ์และตัวชี้วัดอาเซียนด้านสิ่งแวดล้อมเมืองที่ยั่งยืน ในเบื้องต้น มีข้อเสนอแนะที่หลากหลายประเด็น เช่น เพิ่มประเภทตัวชี้วัดด้านอากาศ กำหนดให้ฝุ่นละอองขนาดไม่เกิน ๒.๕ ไมครอน (PM_{2.5}) เป็นตัวชี้วัดโบนัสด้านอากาศ เพิ่มตัวชี้วัดเชิงคุณภาพสำหรับด้านอากาศ น้ำ และการจัดการขยะ กำหนดคำนิยามต่างๆ ให้ชัดเจนยิ่งขึ้น ให้แยกตัวชี้วัดด้านพื้นที่สีเขียวออกจากการจัดการขยะ และให้มีตัวชี้วัดด้านคุณภาพดิน เป็นต้น นอกจากนี้ ได้มีการศึกษา "การพัฒนาเกณฑ์และตัวชี้วัดสิ่งแวดล้อมเมือง" เพื่อพัฒนาเครื่องมือติดตามสิ่งแวดล้อม เมืองตามกรอบเกณฑ์และตัวชี้วัดอาเซียนด้านสิ่งแวดล้อมเมือง และจัดทำแนวทางและข้อเสนอแนะการพัฒนาเกณฑ์และ ตัวชี้วัดสิ่งแวดล้อมเมืองที่เหมาะสมกับบริบทของเมืองในประเทศไทย โดยร่วมกับเทศบาลเมืองพนัสนิคม อำเภอพนัสนิคม จังหวัดชลบุรี จัดทำ (ร่าง) เกณฑ์และตัวชี้วัดด้านสิ่งแวดล้อมเมืองที่ยั่งยืน ภายใต้คณะทำงานอาเซียนด้านสิ่งแวดล้อมเมืองที่ยั่งยืน ต่อไป (สำนักงานนโยบายและแผนทรัพยากรธรรมชาติและสิ่งแวดล้อม, ๒๕๖๑ง)

๕.๓) สำนักงานนโยบายและแผนทรัพยากรธรรมชาติและสิ่งแวดล้อม ร่วมกับประเทศสมาชิกอาเซียน เตรียม ดำเนินการตามกิจกรรมในแผนปฏิบัติการของคณะทำงานอาเซียนด้านสิ่งแวดล้อมเมืองที่ยั่งยืน (AWGESC Action Plan) ภายใต้ยุทธศาสตร์อาเซียนด้านสิ่งแวดล้อม ค.ศ. ๒๐๑๖-๒๐๒๕ (ASEAN Strategic Plan on Environment (ASPEN) 2016-2025) โดยประเทศไทยเป็นผู้นำกิจกรรม (Lead Country) จำนวน ๒ กิจกรรม ได้แก่ (๑) Promote urban biodiversity and greenery โดยเป็นประเทศผู้นำกิจกรรมร่วมกับสาธารณรัฐสิงคโปร์ และ (๒) Promote city-to-city cooperation as a capacity building tool for learning and sharing expertise and experiences, such as industrial cities ประเทศผู้นำกิจกรรมมีหน้าที่รับผิดชอบจัดทำข้อเสนอโครงการ (Proposal) กำหนดแนวทางการ ดำเนินงานและจัดทำโครงการร่วมกับประเทศสมาชิกอาเซียนและสำนักเลขาธิการอาเซียน พร้อมทั้งรายงานความก้าวหน้า ต่อคณะทำงานอาเซียน AWGESC เป็นระยะ ทั้งนี้ ได้ดำเนินงานกิจกรรม Promote urban biodiversity and greenery เป็นกิจกรรมแรก โดยประสานสาธารณรัฐสิงคโปร์และมหาวิทยาลัยเกษตรศาสตร์ พร้อมทั้งได้ประชุมหารือหน่วยงานภายใต้ กระทรวงทรัพยากรธรรมชาติและสิ่งแวดล้อม ที่มีการดำเนินงานเรื่องเมืองยั่งยืน เพื่อบูรณาการความร่วมมือในการ ดำเนินงาน ทั้งนี้ อยู่ระหว่างประมวลข้อมูลพื้นฐานที่เกี่ยวข้อง เพื่อคัดเลือกพื้นที่เป้าหมายในประเทศไทย พร้อมทั้งกำหนด แนวทางและเป้าหมายในการดำเนินงาน เพื่อประกอบการยกร่างข้อกำหนด (TOR) ต่อไปในอนาคต โดยพื้นที่ที่มีศักยภาพ เป็นพื้นที่เป้าหมาย คือ พื้นที่สีเขียวบริเวณคุ้งบางกะเจ้า อำเภอพระประแดง จังหวัดสมุทรปราการ (สำนักงานนโยบายและ แผนทรัพยากรธรรมชาติและสิ่งแวดล้อม, ๒๕๖๑ง)

๕.๔) องค์การบริหารจัดการก๊าซเรือนกระจก (องค์การมหาชน) จัดทำโครงการพัฒนาเมืองคาร์บอนต่ำ ผ่านระบบการจัดการเมืองอย่างยั่งยืน โดยเน้นการลงทุนโครงการในด้านการจัดการขยะ ของเสีย การขนส่งที่ยั่งยืน และ พลังงาน ใน พ.ศ. ๒๕๖๐ ได้จัดทำคำสั่งแต่งตั้งคณะกรรมการอำนวยการ คณะทำงานผู้อำนวยการโครงการ และสำนักงาน เลขานุการโครงการพัฒนาเมืองคาร์บอนต่ำ ผ่านระบบการจัดการเมืองอย่างยั่งยืน เพื่อให้การดำเนินโครงการมีโครงสร้าง

ที่ชัดเจน มีประสิทธิภาพ และส่งเสริมการมีส่วนร่วมของภาคส่วนที่เกี่ยวข้อง และสนับสนุนเทศบาลทั้ง ๔ แห่ง ได้แก่ เทศบาล นครเชียงใหม่ เทศบาลนครขอนแก่น เทศบาลนครนครราชสีมา และเทศบาลนครเกาะสมุย ในด้านการจัดทำ City Carbon Footprint (CCF) และฝึกอบรมเจ้าหน้าที่เทศบาลในด้านต่างๆ ที่เกี่ยวข้อง รวมทั้งสนับสนุนการสร้างเครือข่ายเมือง คาร์บอนต่ำ (องค์การบริหารจัดการก๊าซเรือนกระจก (องค์การมหาชน), ๒๕๖๑)

๕.๕) คณะกรรมการขับเคลื่อนการพัฒนาเมืองอัจฉริยะ ซึ่งมีรองนายกรัฐมนตรีที่นายกรัฐมนตรีมอบหมาย เป็นประธานกรรมการ กระทรวงที่เกี่ยวข้องเป็นกรรมการ และกรรมการและเลขานุการร่วมจาก ๓ หน่วยงาน คือ สำนักงาน นโยบายและแผนการขนส่งและจราจร กระทรวงคมนาคม สำนักงานนโยบายและแผนพลังงาน กระทรวงพลังงาน และ สำนักงานส่งเสริมเศรษฐกิจดิจิทัล กระทรวงดิจิทัลเพื่อเศรษฐกิจและสังคม มีหน้าที่กำกับดูแลการดำเนินงานพัฒนาเมือง อัจฉริยะของประเทศไทย ในการประชุมเมื่อวันที่ ๓๑ มกราคม ๒๕๖๑ มีมติเห็นชอบให้แจ้งสาธารณรัฐสิงคโปร์เสนอเมือง ๓ แห่ง คือ กรุงเทพมหานคร ภูเก็ต และชลบุรี ดำเนินงานการพัฒนาเมืองอัจฉริยะร่วมกับเมืองของประเทศสมาชิกอาเซียน อีก ๒๖ แห่ง ทั้งนี้ ประเทศไทยมีการดำเนินงานด้านการพัฒนาเมืองอัจฉริยะ ร่วมกับประเทศในภูมิภาคอาเซียนภายใต้ ข้อริเริ่มของสาธารณรัฐสิงคโปร์ เรื่อง ASEAN Smart Cities Network (ASCN) เพื่อส่งเสริมสภาพแวดล้อมให้เป็นเมือง อัจฉริยะ การปรับปรุงคุณภาพชีวิตประชาชนโดยการใช้เทคโนโลยี ซึ่งอำนวยความสะดวกในการประสานและพัฒนาเมือง โดยแสวงหาความร่วมมือกับภาคเอกชน หุ้นส่วนเพื่อการพัฒนา และประเทศคู่เจรจาอาเซียนในการร่วมสนับสนุนข้อริเริ่ม ดังกล่าว (สำนักงานนโยบายและแผนทรัพยากรธรรมชาติและสิ่งแวดล้อม, ๒๕๖๑จ)

๕.๖) ส่งเสริมรูปแบบและแนวทางการพัฒนาเมืองเชิงนิเวศ โดยอยู่ระหว่างศึกษาและจัดทำโครงการขับเคลื่อน การพัฒนาตามแนวคิดต้นแบบเมืองนิเวศ เพื่อการจัดการสิ่งแวดล้อมเมืองและชุมชนที่ยั่งยืน โดยจัดทำแนวทางและรูปแบบ การพัฒนาเมืองเชิงนิเวศ (Ecological City: Eco-City) มุ่งเน้นให้องค์กรปกครองส่วนท้องถิ่น ซึ่งเป็นหน่วยงานหลัก ที่ดำเนินงานด้านการพัฒนาเมือง มีการวางแผนและกำหนดผังการใช้ประโยชน์ที่ดิน ในการพัฒนาเมืองและชุมชนที่มี ความเหมาะสมตามศักยภาพของพื้นที่และคำนึงถึงความสามารถในการรองรับของระบบนิเวศได้ โดยจะผลักดันแนวทาง และรูปแบบการพัฒนาเมืองเชิงนิเวศ (ผังเมืองแนวใหม่ที่มีการบูรณาการสิ่งแวดล้อมเมืองและชุมชน ระบบนิเวศเมือง เป็นเครื่องมือขับเคลื่อน การพัฒนาเศรษฐกิจ สังคม วัฒนธรรม และวิถีชีวิตที่เป็นเอกลักษณ์เฉพาะของท้องถิ่นและชุมชน) เป็นแนวทางปฏิบัติแก่องค์กรปกครองส่วนท้องถิ่นและชุมชน เพื่อใช้ในการบริหารจัดการทรัพยากรธรรมชาติและสิ่งแวดล้อม อย่างมีประสิทธิภาพ สู่สังคมที่มีการใช้ทรัพยากรธรรมชาติอย่างคุ้มค่าและสมดุลเชิงระบบนิเวศกับฐานทรัพยากรของพื้นที่ ซึ่งสอดคล้องกับแผนการปฏิรูปประเทศด้านทรัพยากรธรรมชาติและสิ่งแวดล้อม

๖) พื้นที่คุ้มครองสิ่งแวดล้อม

สำนักงานนโยบายและแผนทรัพยากรธรรมชาติและสิ่งแวดล้อม ได้ปรับปรุงประกาศกระทรวงทรัพยากรธรรมชาติ และสิ่งแวดล้อม ในพื้นที่จังหวัดภูเก็ต และจังหวัดเพชรบุรี จังหวัดประจวบคีรีขันธ์ แทนประกาศกระทรวงๆ ฉบับ พ.ศ. ๒๕๕๓ รวม ๒ ฉบับ ได้แก่ (๑) ประกาศกระทรวงๆ เรื่อง กำหนดเขตพื้นที่และมาตรการคุ้มครองสิ่งแวดล้อม ในบริเวณพื้นที่ จังหวัดภูเก็ต พ.ศ. ๒๕๖๐ ลงประกาศในราชกิจจานุเบกษา เมื่อวันที่ ๑๕ ธันวาคม ๒๕๖๐ มีผลบังคับใช้เป็นเวลา ๕ ปี และ (๒) ประกาศกระทรวงๆ เรื่อง กำหนดเขตพื้นที่และมาตรการคุ้มครองสิ่งแวดล้อม ในบริเวณพื้นที่อำเภอบ้านแหลม อำเภอเมืองเพชรบุรี อำเภอท่ายาง อำเภอชะอำ จังหวัดเพชรบุรี และอำเภอหัวหิน อำเภอปราณบุรี จังหวัดประจวบคีรีขันธ์ พ.ศ. ๒๕๖๑ ลงประกาศในราชกิจจานุเบกษา เมื่อวันที่ ๒๘ มิถุนายน ๒๕๖๑ มีผลบังคับใช้เป็นเวลา ๕ ปี นอกจากนี้ ได้ดำเนินการขยายระยะเวลาการบังคับใช้ประกาศกระทรวงๆ ในพื้นที่อำเภอบางละมุง และอำเภอสัตหีบ จังหวัดชลบุรี ออกไปอีก ๒ ปี ตามประกาศกระทรวงๆ เรื่อง ขยายระยะเวลาการใช้บังคับประกาศกระทรวงๆ เรื่อง กำหนดเขตพื้นที่ และมาตรการคุ้มครองสิ่งแวดล้อม ในบริเวณพื้นที่อำเภอบางละมุง และอำเภอสัตหีบ จังหวัดชลบุรี พ.ศ. ๒๕๕๓ ลงประกาศในราชกิจจานุเบกษา เมื่อวันที่ ๒๖ กรกฎาคม ๒๕๖๑ ตลอดจนอยู่ระหว่างการจัดทำร่างกฎกระทรวงเพื่อกำหนด



เขตพื้นที่คุ้มครองสิ่งแวดล้อมเพิ่มเติม อีก ๖ พื้นที่ ได้แก่ (๑) พื้นที่ตำบลทรงคนอง ตำบลบางกระสอบ ตำบลบางน้ำผึ้ง ตำบลบางยอ ตำบลบางกะเจ้า และตำบลบางกอบัว อำเภอพระประแดง จังหวัดสมุทรปราการ (๒) พื้นที่ตำบลพระธาตุผาแดง ตำบลแม่ตาว และตำบลแม่กุ อำเภอแม่สอด จังหวัดตาก (๓) พื้นที่ตำบลบางแก้ว ตำบลบางจะเกร็ง ตำบลแหลมใหญ่ และ ตำบลคลองโคน อำเภอเมืองสมุทรสงคราม จังหวัดสมุทรสงคราม (๔) พื้นที่อำเภอปลวกแดง อำเภอบ้านค่าย และอำเภอนิคม พัฒนา จังหวัดระยอง (๕) ในท้องที่ตำบลบางปะกง ตำบลท่าข้าม ตำบลสองคลอง อำเภอบางปะกง จังหวัดฉะเชิงเทรา และท้องที่ตำบลคลองตำหรุ อำเภอเมือง จังหวัดชลบุรี และ (๖) บริเวณพื้นที่ตำบลปากคลอง ตำบลชุมโค ตำบลบางสน และตำบลสะพลี อำเภอปะทิว จังหวัดชุมพร (สำนักงานนโยบายและแผนทรัพยากรธรรมชาติและสิ่งแวดล้อม, ๒๕๖๑ฉ)

๗) การจัดการสิ่งแวดล้อมชุมชน

สำนักงานนโยบายและแผนทรัพยากรธรรมชาติและสิ่งแวดล้อม ได้ศึกษาและจัดทำมาตรฐานคุณภาพ สิ่งแวดล้อมเมืองและชุมชน โดยพัฒนาและประยุกต์ใช้มาตรฐานคุณภาพสิ่งแวดล้อมของประเทศไทย กำหนดเป็นแนวทาง การจัดการสิ่งแวดล้อมเมืองและชุมชนอย่างยั่งยืน ที่ส่งเสริมให้องค์กรปกครองส่วนท้องถิ่นและหน่วยงานราชการที่เกี่ยวข้อง นำไปใช้เป็นเกณฑ์ทั่วไป ในการวัดเปรียบเทียบสมรรถนะ (Benchmark) สำหรับการพัฒนาเมืองในประเด็นการจัดการ สิ่งแวดล้อมเมืองและชุมชนได้ โดยมาตรฐานคุณภาพสิ่งแวดล้อมเมืองและชุมชน มีองค์ประกอบสำคัญใน ๓ มิติ ได้แก่ (๑) มิติทรัพยากร (๒) มิติสิ่งแวดล้อม และ (๓) มิติการพัฒนาเมืองและชุมชน มีทั้งหมด ๑๔ มาตรฐาน ทั้งนี้ เพื่อให้เมืองและ ชุมชนที่มีคุณภาพสิ่งแวดล้อมที่เหมาะสม ทั้งการอยู่อาศัย การดำรงชีวิต และการประกอบสัมมาชีพ โดยมีคุณค่าต่อการมี คุณภาพชีวิตที่ดีของมนุษย์ (สำนักงานนโยบายและแผนทรัพยากรธรรมชาติและสิ่งแวดล้อม, ๒๕๖๐ค)

นอกจากนี้ การบริหารจัดการทรัพยากรธรรมชาติและสิ่งแวดล้อมที่เกี่ยวข้องกับด้านสิ่งแวดล้อมชุมชน มีความสอดคล้องกับแผนจัดการคุณภาพสิ่งแวดล้อม พ.ศ. ๒๕๖๐-๒๕๖๔ ในยุทธศาสตร์ที่ ๒ การจัดการคุณภาพสิ่งแวดล้อม ที่ดี ได้รับการป้องกันบำบัด และฟื้นฟู ตามกลยุทธ์ที่ ๒.๓ การจัดการคุณภาพสิ่งแวดล้อมชุมชน และสิ่งแวดล้อมอื่น

๒.๙.๔ สรุปและข้อเสนอแนะ

สถานการณ์สิ่งแวดล้อมชุมชน ประชากรในกรุงเทพมหานครและในเขตเทศบาล ใน พ.ศ. ๒๕๖๐ มีจำนวน เพิ่มขึ้นเล็กน้อยจาก พ.ศ. ๒๕๕๘ โดยจำนวนประชากรที่เข้าสู่เมืองมีแนวโน้มเพิ่มขึ้น ในขณะที่ชุมชนแออัดของ กรุงเทพมหานครมีจำนวนลดลง สำหรับพื้นที่สีเขียวในรูปแบบสวนสาธารณะของกรุงเทพมหานคร มีสัดส่วนพื้นที่สีเขียว ต่อประชากรเพิ่มขึ้น โดยมีพื้นที่สีเขียวเท่ากับ ๖.๔๓ ตารางเมตรต่อคน แต่ยังคงต่ำกว่ามาตรฐานขององค์การอนามัยโลก ที่กำหนดไว้เท่ากับ ๙ ตารางเมตรต่อคน

หน่วยงานที่เกี่ยวข้องได้มีการดำเนินงานเพื่อเพิ่มพื้นที่สีเขียว การจัดการขยะชุมชน การจัดการสิ่งแวดล้อม ภูมิทัศน์ การประกาศพื้นที่คุ้มครองสิ่งแวดล้อม และมีกิจกรรมในการพัฒนาสิ่งแวดล้อมเมืองและชุมชน ตลอดจนบูรณาการ ความร่วมมือในระดับประเทศและท้องถิ่น โดยการจัดทำผังเมืองรวมกรุงเทพมหานคร (ปรับปรุงครั้งที่ ๔) พัฒนาเมือง อัจฉริยะ (Smart City) ในระยะ ๕ ปี จัดทำแนวทางการขับเคลื่อนการจัดการพื้นที่สีเขียวอย่างยั่งยืน พัฒนาระบบฐานข้อมูล Thai Green Urban: TGU ผลักดันมาตรการจูงใจภาคเอกชนในการเพิ่มพื้นที่สีเขียวโดยลดหย่อนภาษี จัดทำโครงการ ขับเคลื่อนการพัฒนาตามแนวคิดต้นแบบเมืองนิเวศ เพื่อการจัดการสิ่งแวดล้อมเมืองและชุมชนที่ยั่งยืน ดำเนินการตามแผน ปฏิบัติการ "ประเทศไทยไร้ขยะ" ผลักดันให้ภาคส่วนต่างๆ นำแผนจัดการสิ่งแวดล้อมภูมิทัศน์เมืองสีเขียว เทศบาลเมือง ประจวบคีรีขันธ์ ไปปฏิบัติและพัฒนาเมืองคาร์บอนต่ำผ่านระบบการจัดการเมืองอย่างยั่งยืน นอกจากนี้ ได้มีการพัฒนาเกณฑ์ และตัวชี้วัดสิ่งแวดล้อมเมืองที่ยั่งยืน ตลอดจนการดำเนินงานด้านการพัฒนาเมืองจัจฉริยะ (รูปที่ ๒.๓๖)

สำหรับแนวทางการดำเนินงานเพื่อการจัดการสิ่งแวดล้อมชุมชนในระยะต่อไป มีดังนี้ ข้อเสนอแนะทั่วไป

๑) พัฒนาและปรับปรุงฐานข้อมูลพื้นที่สีเขียวของประเทศ รวมถึงพื้นที่ของเอกชนและพื้นที่อื่นๆ ให้เป็น ฐานข้อมูลเดียวกัน โดยจัดทำฐานข้อมูลของต้นไม้เพื่อจัดระเบียบและติดตามการเติบโตของต้นไม้ และทำให้ทราบเมื่อมีการ เคลื่อนย้ายหรือตัดต้นไม้ เมื่อมีการก่อสร้างหรือขยายพื้นที่จราจร

หน่วยงานรับผิดชอบหลัก ได้แก่ สำนักงานนโยบายและแผนทรัพยากรธรรมชาติและสิ่งแวดล้อม กรุงเทพมหานคร กรมโยธาธิการและผังเมือง และกรมส่งเสริมการปกครองท้องถิ่น

๒) สร้างแรงจูงใจให้เอกชนเพิ่มพื้นที่สีเขียวในพื้นที่ โดยใช้เครื่องมือทางเศรษฐศาสตร์หรือการให้รางวัล ใบประกาศเกียรติคุณ หรือโล่รางวัล

หน่วยงานรับผิดชอบหลัก ได้แก่ สำนักงานนโยบายและแผนทรัพยากรธรรมชาติและสิ่งแวดล้อม กรุงเทพมหานคร กรมส่งเสริมคุณภาพสิ่งแวดล้อม และกรมส่งเสริมการปกครองท้องถิ่น

ข้อเสนอแนะเชิงนโยบาย

๑) จัดทำและปรับปรุงนโยบาย แผน และมาตรการที่เกี่ยวข้องกับการจัดการสิ่งแวดล้อมชุมชน การจัดการ สิ่งแวดล้อมภูมิทัศน์ และการจัดการพื้นที่สีเขียว รวมทั้งพัฒนาหลักเกณฑ์ ฐานข้อมูล เครื่องมือ และกลไก เพื่อผลักดัน นโยบาย แผน และมาตรการไปสู่การปฏิบัติอย่างเป็นรูปธรรม ครอบคลุมการพัฒนาเมืองในรูปแบบที่เป็นมิตรกับสิ่งแวดล้อม การวางแผนที่สอดคล้องกับความต้องการและการดำเนินชีวิตของประชาชนเพื่อการมีสุขภาพอนามัยที่ดี ที่ต้องรองรับ การเป็นสังคมผู้สูงอายุ และรองรับต่อการเปลี่ยนแปลงสภาพภูมิอากาศและภัยธรรมชาติ โดยผสมผสานกับวัฒนธรรม เชิงสังคมและระบบนิเวศ และให้ประชาชนมีส่วนร่วม

หน่วยงานรับผิดชอบหลัก ได้แก่ สำนักงานนโยบายและแผนทรัพยากรธรรมชาติและสิ่งแวดล้อม กรุงเทพมหานคร และกรมส่งเสริมการปกครองท้องถิ่น



๒) เพิ่มความเข้มงวดตามกฎกระทรวงว่าด้วยการควบคุมป้ายหรือสิ่งที่สร้างขึ้นสำหรับติดหรือตั้งป้าย ตามกฎหมายว่าด้วยการควบคุมอาคาร พ.ศ. ๒๕๕๘ ให้มากขึ้น เนื่องจากยังพบป้ายโฆษณาที่ผิดกฎหมายอยู่ ส่งผลกระทบ ให้เกิดความเสี่ยงต่อความไม่ปลอดภัยในชีวิตและทรัพย์สินของประชาชนที่อยู่อาศัยใกล้เคียง โดยเฉพาะในเขตพื้นที่ กรุงเทพมหานครและปริมณฑล

หน่วยงานรับผิดชอบหลัก ได้แก่ กรมส่งเสริมการปกครองท้องถิ่น และกรุงเทพมหานคร

๓) สนับสนุนให้องค์กรปกครองส่วนท้องถิ่นจัดทำแผนการจัดการสิ่งแวดล้อมภูมิทัศน์ หรือแผนการจัดการ สิ่งแวดล้อมชุมชน บรรจุในแผนพัฒนาของท้องถิ่นในระยะ ๔ ปี

หน่วยงานรับผิดชอบหลัก ได้แก่ สำนักงานนโยบายและแผนทรัพยากรธรรมชาติและสิ่งแวดล้อม และ กรมส่งเสริมการปกครองท้องถิ่น

๔) พัฒนามาตรฐานและรูปแบบของเมืองที่เป็นมิตรกับสิ่งแวดล้อม พร้อมทั้งส่งเสริม และสนับสนุนการพัฒนา เมืองสีเขียวและขยายรูปแบบการพัฒนาเมืองที่มีการดำเนินการนำร่องอยู่แล้ว เช่น เมืองเชิงนิเวศ เมืองน่าอยู่ เมือง คาร์บอนต่ำ หรือเมืองสิ่งแวดล้อมยั่งยืน เป็นต้น ให้มีความพร้อมและมีศักยภาพสู่มาตรฐานของเมืองที่เป็นมิตรกับสิ่งแวดล้อม โดยสนับสนุนการจัดทำรายการมาตรฐานตัวชี้วัดเมืองที่เป็นมิตรกับสิ่งแวดล้อม และจัดทำทำเนียบเมืองที่เป็นมิตรกับสิ่งแวดล้อมของประเทศไทย พร้อมทั้งให้มีการเปิดเผยข้อมูลสู่สาธารณะอย่างสม่ำเสมอ รวมทั้งผลักดันให้ประเทศไทย เป็นผู้นำด้านสิ่งแวดล้อมเมืองที่ยั่งยืนของอาเซียน

หน่วยงานรับผิดชอบหลัก ได้แก่ สำนักงานนโยบายและแผนทรัพยากรธรรมชาติและสิ่งแวดล้อม กรมส่งเสริม คุณภาพสิ่งแวดล้อม สำนักงานส่งเสริมเศรษฐกิจดิจิทัล กรุงเทพมหานคร กรมโยธาธิการและผังเมือง และกรมส่งเสริม การปกครองท้องถิ่น

๕) จัดระเบียบการใช้ประโยชน์ที่ดินและการขยายตัวของเมืองให้เหมาะสม โดยเร่งรัดและทบทวนการจัดวาง ผังเมืองให้สอดคล้องกับศักยภาพของพื้นที่ทั้งในปัจจุบันและอนาคต การขยายตัวของเมืองและชุมชน และการใช้ประโยชน์ ที่ดินในอนาคต รวมถึงวางแผนการเป็นสังคมผู้สูงอายุ และรองรับต่อการเปลี่ยนแปลงสภาพภูมิอากาศและภัยธรรมชาติ โดยผสมผสานกับวัฒนธรรมเชิงสังคมและระบบนิเวศ และให้ประชาชนมีส่วนร่วม รวมทั้งให้ผังเมืองมีผลบังคับใช้ อย่างเคร่งครัดและมีประสิทธิภาพ

หน่วยงานรับผิดชอบหลัก ได้แก่ กรมโยธาธิการและผังเมือง กรมส่งเสริมการปกครองท้องถิ่น สำนักงานนโยบาย และแผนทรัพยากรธรรมชาติและสิ่งแวดล้อม และกรมพัฒนาที่ดิน



รูปที่ ๒.๓๖ แรงขับเคลื่อน แรงกดดัน สถานการณ์ ผลกระทบ และการตอบสนอง: สิ่งแวดล้อมชุมชน

ปัจจัยงับเคลื่อน (Driving Force: D)

- การเพิ่มขึ้นของจำนวนประชากร ในเขตเมือง
- การบริโภคเพิ่มขึ้น
- การเติบโตทางเศรษฐกิจ
- การเข้าสู่สังคมผู้สูงอายุ
- การเปลี่ยนแปลงสภาพภูมิอากาศ



ปัจจัยกดดัน (Pressure: P)

- ความต้องการใช้บริการสาธารณะ
- การขยายพื้นที่ชุมชนและสิ่งปลูกสร้าง



สถานการณ์ (State: S)

- ประชากรในกรุงเทพมหานครและในเขต เทศบาลเพิ่มขึ้น
- สัดส่วนพื้นที่สีเขียวต่อคน ในกรุงเทพมหานครเพิ่มขึ้น
- จำนวนชุมชนแออัดในกรุงเทพมหานคร ลดลง



การตอบสนอง (Response: R)

- จัดทำผังเมืองรวมกรุงเทพมหานคร (ปรับปรุงครั้งที่ ๔)
- การพัฒนาเมืองอัจฉริยะ (Smart City) ในระยะ ๕ ปี
- ปรับปรุงร่างแนวทางการขับเคลื่อนการจัดการพื้นที่ สีเขียวอย่างยั่งยืน
- พัฒนาระบบฐานข้อมูล Thai Green Urban: TGU
- ผลักดันมาตรการจูงใจภาคเอกชนในการเพิ่มพื้นที่
 สีเขียวโดยลดหย่อนภาษี
- ดำเนินการตามแผนปฏิบัติการ "ประเทศไทยไร้ขยะ"
- ผลักดันให้ภาคส่วนต่างๆ นำแผนจัดการสิ่งแวดล้อม ภูมิทัศน์เมืองสีเขียว เทศบาลเมืองประจวบคีรีขันธ์ ไปปฏิบัติ
- พัฒนาเมืองคาร์บอนต่ำผ่านระบบการจัดการเมือง อย่างยั่งยืน
- ประกาศกำหนดเขตพื้นที่และมาตรการคุ้มครอง
 สิ่งแวดล้อม
- พัฒนาเกณฑ์และตัวชี้วัดสิ่งแวดล้อมเมือง
- ดำเนินงานด้านการพัฒนาเมืองอัจฉริยะ







พลกระทบ (Impact: I)

- ความแออัดในชุมชน
- ปัญหาขยะมูลฝอย
- มลพิษทางอากาศ
- ทัศนียภาพของเมือง




๒.๑๐ สิ่งแวดล้อมธรรมชาติและศิลปกรรม

๒.๑๐.๑ สิ่งแวดล้อมธรรมชาติ^{๑๘}

๑) สถานการณ์

คณะรัฐมนตรีมีมติเห็นชอบเรื่อง การประกาศแหล่งธรรมชาติอันควรอนุรักษ์เนื่องในปีแห่งการพิทักษ์ ทรัพยากรธรรมชาติและสิ่งแวดล้อม เมื่อเดือนพฤศจิกายน ๒๕๓๒ จำนวน ๒๖๓ แห่ง ในพื้นที่ ๖๒ จังหวัด ซึ่งแหล่งธรรมชาติ อันควรอนุรักษ์ แบ่งออกเป็น ๑๐ ประเภท ได้แก่ เกาะ แก่ง ชายหาด ภูเขา ถ้ำ น้ำตก ซากดึกดำบรรพ์ ธรณีสัณฐานและ ภูมิลักษณวรรณา โป่งพุร้อน และแหล่งน้ำ เป็นแหล่งธรรมชาติที่มีคุณค่าทางวิทยาการและสุนทรียภาพที่เกี่ยวข้อง และเป็น สัณฐานที่สำคัญทางธรณีวิทยาและภูมิศาสตร์ อันเป็นเอกลักษณ์หรือสัญลักษณ์ของท้องถิ่นนั้นๆ มีลักษณะโดดเด่น มีรูปแบบ โครงสร้างทางธรณีวิทยาที่แปลกตา มีความอ่อนไหวง่ายต่อการถูกทำลาย ทั้งที่เกิดจากภัยธรรมชาติและที่เกิดจากฝีมือมนุษย์ โดยตั้งใจและไม่ได้ตั้งใจ และมีลักษณะเฉพาะ คือ เมื่อถูกทำลายหรือได้รับความเสียหายก็จะหมดสภาพไป ไม่สามารถฟื้นฟู คืนสู่สภาพเดิม ต่อมา ใน พ.ศ. ๒๕๔๖ สำนักงานนโยบายและแผนทรัพยากรธรรมชาติและสิ่งแวดล้อม ได้สำรวจและรวบรวม ข้อมูลแหล่งธรรมชาติเพิ่มเติม พบว่า มีจำนวนทั้งสิ้น ๔,๗๐๗ แห่ง กระจายอยู่ตามภาคต่างๆ ทั่วประเทศ คือ ประเภทเกาะ



[🝧] สิ่งแวดล้อมธรรมชาติ ครอบคลุมคำว่า "ธรรมชาติ" หมายถึง สิ่งที่มีอยู่และเกิดขึ้นเองตามธรรมชาติ มีสภาพและการเปลี่ยนแปลงไปได้ตาม กาลเวลาและสภาพแวดล้อม ซึ่งสิ่งแวดล้อมธรรมชาติมีคุณค่าทางวิทยาการ สร้างสุนทรียภาพต่อบรรยากาศในสังคมโดยรวม สะท้อนถึงคุณลักษณะ ทางชีววิทยา ธรณีวิทยา และภูมิศาสตร์ตามท้องถิ่นที่สิ่งแวดล้อมธรรมชาตินั้นปรากฏอยู่ "แหล่งธรรมชาติ" หมายถึง สิ่งที่มีอยู่และเกิดขึ้นเอง ตามธรรมชาติ มีระบบความสัมพันธ์ที่ซับซ้อนในตัวเองและเปลี่ยนแปลงไปได้ตามกาลเวลา ซึ่งองค์ประกอบการเปลี่ยนแปลงที่เกิดขึ้นอาจมีลักษณะ ค่อยเป็นค่อยไปจนยากที่จะสังเกตเห็นได้ในระยะสั้น หรือในบางกรณีการเปลี่ยนแปลงที่เกิดขึ้นอาจรวดเร็วมากจนเห็นได้อย่างชัดเจน

๗๒๔ แห่ง แก่ง ๖๕ แห่ง ภูเขา ๙๗๔ แห่ง ถ้ำ ๗๓๕ แห่ง น้ำตก ๑,๐๙๓ แห่ง โป่งพุร้อน ๑๐๙ แห่ง แหล่งน้ำ ๕๔๖ แห่ง ชายหาด ๓๔๗ แห่ง ซากดึกดำบรรพ์ ๓๐ แห่ง และธรณีสัณฐานและภูมิลักษณวรรณา ๘๔ แห่ง และในเดือนกันยายน ๒๕๕๒ คณะรัฐมนตรีมีมติเห็นชอบแผนแม่บทเพื่อการอนุรักษ์สิ่งแวดล้อมธรรมชาติระยะ ๕ ปี (พ.ศ. ๒๕๕๒-๒๕๕๖) ให้กระทรวง ทรัพยากรธรรมชาติและสิ่งแวดล้อม โดยสำนักงานนโยบายและแผนทรัพยากรธรรมชาติและสิ่งแวดล้อมร่วมกับหน่วยงาน ที่เกี่ยวข้องจัดทำแผนปฏิบัติการตามแผนแม่บทฯ ดังกล่าว ซึ่งครอบคลุมสิ่งแวดล้อมแหล่งธรรมชาติอันควรอนุรักษ์ ทั้ง ๑๐ ประเภท (สำนักงานนโยบายและแผนทรัพยากรธรรมชาติและสิ่งแวดล้อม, ๒๕๖๑ก)

สำนักงานนโยบายและแผนทรัพยากรธรรมชาติและสิ่งแวดล้อม มีแผนดำเนินการจัดทำเกณฑ์การรักษา คุณภาพสิ่งแวดล้อมแหล่งธรรมชาติอันควรอนุรักษ์รายประเภท ให้ครบทั้ง ๑๐ ประเภท เพื่อนำไปสู่การเป็นมาตรฐาน คุณภาพสิ่งแวดล้อมในอนาคต ที่ผ่านมาได้ดำเนินการแล้วเสร็จ รวม ๔ ประเภท ได้แก่ ประเภทธรณีสัณฐานและ ภูมิลักษณวรรณา ภูเขา น้ำตก และถ้ำ โดยได้เสนอคณะรัฐมนตรีและมีมติเห็นชอบแล้ว เมื่อวันที่ ๑๘ เมษายน ๒๕๖๐ และ ๖ กุมภาพันธ์ ๒๕๖๑ ทั้งนี้ เป็นไปตามมาตรา ๓๒ แห่งพระราชบัญญัติส่งเสริมและรักษาคุณภาพสิ่งแวดล้อมแห่งชาติ พ.ศ. ๒๕๓๕ ให้คณะกรรมการสิ่งแวดล้อมแห่งชาติ กำหนดมาตรฐานคุณภาพสิ่งแวดล้อม เพื่อเป็นเป้าหมายในการรักษา คุณภาพสิ่งแวดล้อม ให้อยู่ในเกณฑ์ที่เหมาะสม ซึ่งเกณฑ์การรักษาคุณภาพสิ่งแวดล้อมๆ จะต้องอาศัยหลักวิชาการ และ หลักการทางวิทยาศาสตร์เป็นพื้นฐาน โดยจะต้องคำนึงถึงความเป็นไปได้ในเชิงเศรษฐกิจ สังคม และเทคโนโลยีที่เกี่ยวข้อง

การประเมินสถานภาพแหล่งธรรมชาติ ประกอบด้วย ด้านองค์ประกอบทางระบบนิเวศ/สิ่งแวดล้อม ด้าน องค์ประกอบทางภูมิสถาปัตยกรรมและสถาปัตยกรรม ด้านผลผลิตจากการบริการสิ่งแวดล้อมของแหล่งธรรมชาติ และด้าน การบริหารจัดการ โดยระดับเกณฑ์การรักษาคุณภาพสิ่งแวดล้อมฯ กำหนดเป็น ๓ ระดับ ได้แก่ (๑) ระดับสูงหรือดี คือ ไม่มี ผลกระทบหรือมีระดับผลกระทบน้อย (มีค่าคะแนนอยู่ในช่วง ๑.๐๐-๑.๖๖) (๒) ระดับปานกลาง คือ มีระดับผลกระทบ ปานกลาง (มีค่าคะแนนอยู่ในช่วง ๑.๖๗-๒.๓๓) และ (๓) ระดับต่ำ คือ มีระดับผลกระทบมากหรือรุนแรง ซึ่งหมายถึง มีผลกระทบเกินค่าเกณฑ์ที่ได้กำหนดไว้ (มีค่าคะแนนอยู่ในช่วง ๒.๓๔-๓.๐๐) ทั้งนี้ ใน พ.ศ. ๒๕๖๑ ได้มีการติดตามประเมิน คุณภาพสิ่งแวดล้อมและระบบนิเวศของแหล่งธรรมชาติอันควรอนุรักษ์ โดยใช้เกณฑ์ในการประเมินคุณภาพสิ่งแวดล้อม แหล่งธรรมชาติอันควรอนุรักษ์ บระเภทน้ำตก ภูเขา ถ้ำ และธรณีสัณฐานและภูมิลักษณวรรณา สำหรับใช้เป็นเครื่องมือ ในการติดตามและประเมินการเปลี่ยนแปลงคุณภาพสิ่งแวดล้อมของแหล่งธรรมชาติฯ ทั้ง ๔ ประเภท โดยมีผลการประเมิน ดังนี้

๑.๑) แหล่งธรรมชาติอันควรอนุรักษ์ประเภทน้ำตก สามารถติดตามและประเมินน้ำตก ได้จำนวน ๙๐ แห่ง โดยผลการประเมินตามเกณฑ์การรักษาคุณภาพสิ่งแวดล้อม พบว่า แหล่งธรรมชาติอันควรอนุรักษ์ประเภทน้ำตก ส่วนใหญ่ อยู่ในเกณฑ์การรักษาคุณภาพสิ่งแวดล้อมในระดับดี (ค่าคะแนนอยู่ในช่วง ๑.๐๐-๑.๖๖) เกือบทั้งหมด ยกเว้น น้ำตกหินลาด (ไซเบอร์) จังหวัดอุทัยธานี มีค่าคะแนนเท่ากับ ๑.๗๑ น้ำตกกะเปาะ จังหวัดชุมพร มีค่าคะแนนเท่ากับ ๒.๐๐ และน้ำตก หน้าเมือง จังหวัดสุราษฎร์ธานี มีค่าคะแนนเท่ากับ ๒.๐๒ โดยทั้งสามแห่งมีค่าคะแนนอยู่ในเกณฑ์ระดับปานกลาง (ค่าคะแนน อยู่ในช่วง ๑.๖๗-๒.๓๓) (สำนักงานนโยบายและแผนทรัพยากรธรรมชาติและสิ่งแวดล้อม, ๒๕๖๑ข)

๑.๒) แหล่งธรรมชาติอันควรอนุรักษ์ประเภทภูเขา สามารถติดตามและประเมินภูเขา ได้จำนวน ๔๒ แห่ง โดยผลการประเมินตามเกณฑ์การรักษาคุณภาพสิ่งแวดล้อม พบว่า แหล่งธรรมชาติอันควรอนุรักษ์ประเภทภูเขา ส่วนใหญ่อยู่ ในเกณฑ์การรักษาคุณภาพสิ่งแวดล้อมในระดับดี (ค่าคะแนนอยู่ในช่วง ๑.๐๐-๑.๖๖) เกือบทั้งหมด ยกเว้น เขาฆ้องชัย จังหวัด อุทัยธานี มีค่าคะแนนเท่ากับ ๒.๒๒ อยู่ในเกณฑ์ระดับปานกลาง (ค่าคะแนนอยู่ในช่วง ๑.๖๗-๒.๓๓) (สำนักงานนโยบาย และแผนทรัพยากรธรรมชาติและสิ่งแวดล้อม, ๒๕๖๑ค)

๑.๓) แหล่งธรรมชาติอันควรอนุรักษ์ประเภทธรณีสัณฐานและภูมิลักษณวรรณา สามารถติดตามและประเมิน แหล่งธรณีสัณฐานและภูมิลักษณวรรณา ได้จำนวน ๔๘ แห่ง โดยผลการประเมินตามเกณฑ์การรักษาคุณภาพสิ่งแวดล้อม พบว่า แหล่งธรรมชาติอันควรอนุรักษ์ประเภทธรณีสัณฐานและภูมิลักษณวรรณา ส่วนใหญ่อยู่ในเกณฑ์การรักษาคุณภาพ สิ่งแวดล้อมในระดับดี (ค่าคะแนนอยู่ในช่วง ๑.๐๐-๑.๖๖) เกือบทั้งหมด ยกเว้น ปราสาทหินภูเพ็ก จังหวัดสกลนคร มีค่าคะแนน เท่ากับ ๑.๗๒ อยู่ในเกณฑ์ระดับปานกลาง (ค่าคะแนนอยู่ในช่วง ๑.๖๗-๒.๓๓) (สำนักงานนโยบายและแผนทรัพยากรธรรมชาติ และสิ่งแวดล้อม, ๒๕๖๑ง)

๑.๔) แหล่งธรรมชาติประเภทถ้ำ สามารถติดตามและประเมินถ้ำ ได้จำนวน ๑๗ แห่ง โดยผลการประเมิน ตามเกณฑ์การรักษาคุณภาพสิ่งแวดล้อม พบว่า แหล่งธรรมชาติประเภทถ้ำ ส่วนใหญ่อยู่ในเกณฑ์การรักษาคุณภาพสิ่งแวดล้อม ในระดับดี (ค่าคะแนนอยู่ในช่วง ๑.๐๐-๑.๖๖) เกือบทั้งหมด ยกเว้น ถ้ำผาพวง จังหวัดขอนแก่น มีค่าคะแนนเท่ากับ ๑.๘๒ และถ้ำสุวรรณคูหา จังหวัดหนองบัวลำภู มีค่าคะแนนเท่ากับ ๑.๘๓ ทั้งสองแห่งมีค่าคะแนนอยู่ในเกณฑ์การรักษาคุณภาพ สิ่งแวดล้อมระดับปานกลาง (ค่าคะแนนอยู่ในช่วง ๑.๖๗-๒.๓๓) (สำนักงานนโยบายและแผนทรัพยากรธรรมชาติและ สิ่งแวดล้อม, ๒๕๖๑จ)

สำหรับแหล่งธรรมชาติด้านธรณีวิทยา จังหวัดสตูลได้ดำเนินการตามแนวทางของกรมทรัพยากรธรณีในการ ประกาศจัดตั้งอุทยานธรณีสตูล เมื่อวันที่ ๑๔ สิงหาคม ๒๕๕๗ ครอบคลุมพื้นที่ ๔ อำเภอ ได้แก่ อำเภอทุ่งหว้า อำเภอมะนัง อำเภอละงู และอำเภอเมืองสตูล จังหวัดสตูล ต่อมาเมื่อวันที่ ๘ พฤศจิกายน ๒๕๕๙ คณะรัฐมนตรีมีมติเห็นชอบให้เสนอ อุทยานธรณีสตูลเป็นสมาชิกอุทยานธรณีโลกขององค์การเพื่อการศึกษา วิทยาศาสตร์และวัฒนธรรมแห่งสหประชาชาติ (United Nations Educational, Scientific and Cultural Organization: UNESCO) หรือยูเนสโก ซึ่งได้มีการส่งผู้ประเมิน ภาคสนามมาตรวจประเมินความเหมาะสมของอุทยานธรณีสตูลในการเป็นอุทยานธรณีโลกของยูเนสโก และได้มีการประกาศ อย่างเป็นทางการผ่านเว็บไซต์ของยูเนสโก เมื่อวันที่ ๑๗ เมษายน ๒๕๖๑ รับรองให้อุทยานธรณีสตูล จังหวัดสตูล เป็นอุทยาน ธรณีโลกที่โดดเด่นในระดับสากล โบราณคดี นิเวศวิทยา และวัฒนธรรมและวิถีชีวิต มีการบริหารจัดการแบบองค์รวม ระหว่าง การอนุรักษ์ การให้ความรู้ การศึกษาวิจัย และการพัฒนาสังคมและเศรษฐกิจอย่างยั่งยืน (กรมทรัพยากรธรณี, ๒๕๖๑) ซึ่งถือเป็นแห่งแรกของประเทศไทย และแห่งที่ ๕ ของภูมิภาคอาเซียน

๒) ผลกระทบ

ปัญหาและผลกระทบที่เกิดขึ้นในพื้นที่แหล่งธรรมชาติอันควรอนุรักษ์ จำแนกได้ ๒ ประเด็น ได้แก่ (๑) ปัญหา จากภัยธรรมชาติ เช่น การกัดกร่อนที่เกิดจากลม ฝน แผ่นดินถล่ม หลุมยุบ น้ำท่วม ดินโคลนถล่ม การเกิดไฟไหม้ป่า หรือ ปริมาณของน้ำฝนที่ลดน้อยลงทำให้ปริมาณน้ำตกน้อยลงกว่าปกติ เป็นต้น ซึ่งเป็นปัญหาที่ยากจะควบคุมได้ เช่น กรณีการเกิด แผ่นดินไหวที่มีการเกิดบ่อยครั้งในพื้นที่จังหวัดกาญจนบุรี จากการศึกษาบริเวณถ้ำพระธาตุและถ้ำธารลอดน้อย เป็นต้น ซึ่งอาจทำให้ร่องรอยของผลกระทบจากแผ่นดินไหว อาทิ รอยร้าวของเสาหิน การยุบตัวของถ้ำหรือโพรงถ้ำ รวมทั้งอาจเป็น อันตรายหากช่วงที่เกิดแผ่นดินไหว มีนักท่องเที่ยวกำลังเที่ยวชมอยู่ภายในถ้ำ และ (๒) ปัญหาที่เกิดจากการกระทำของมนุษย์ เป็นการกระทำที่รวดเร็วและมีระยะเวลาอย่างต่อเนื่อง เช่น การขีดเขียนแกะสลักบนหิน การเดินเหยียบย่ำลงบนโครงสร้าง ของหินที่มีลักษณะแปลกตา ทำให้เกิดการสึกกร่อนและแปรเปลี่ยนรูปลักษณะไป การนำพวงมาลัย ดอกไม้ รูป เทียน ไปสักการะบูชา หรือการนำพระพุทธรูปไปประดิษฐานตามจุดต่างๆ ส่งผลให้เกิดผลกระทบทางทัศนียภาพ เป็นต้น นอกจากนี้ ยังมีการขยายตัวของชุมชนเมือง การตั้งถิ่นฐานของมนุษย์ข้ามาในเขตภูเขา เช่น การตัดถนน การสร้างเขื่อน และการทำเหมืองแร่ เป็นต้น รวมทั้งปัญหาการท่องเที่ยวที่ส่งผลกระทบต่อระบบนิเวศแหล่งธรรมชาติ เช่น การบุกรุกพื้นที่ เพื่อพัฒนาเป็นแหล่งท่องเที่ยว ก่อสร้างรีสอร์ท ที่พักและสิ่งอำนวยความสะดวกเพื่อรองรับนักท่องเที่ยว ซึ่งบางครั้งมีการใช้ ประโยชน์จากพื้นที่มากเกินความจำเป็นหรือเกินกว่าที่จะรองรับได้ ทำให้เกิดความเสื่อมโทรมและส่งผลให้ระบบนิเวศของ

แหล่งธรรมชาติได้รับผลกระทบที่ต่อเนื่องจนสูญเสียความเป็นธรรมชาติไป อาทิ กรณีการดัดแปลงและตกแต่งภายในถ้ำ ที่ไม่คำนึงถึงระบบนิเวศของถ้ำ จะส่งผลกระทบต่อถ้ำโดยตรง เช่น แสงส่องสว่างภายในถ้ำ ต้องมีวิธีการเลือกทั้งประเภท ส่องสว่าง ระยะเวลาในการเปิด-ปิด การเดินสายไฟ เนื่องจากจะทำให้เกิดความร้อนภายในถ้ำ ทำให้มีการเจริญเติบโต ของเฟิร์น หรือการใช้ตะเกียงน้ำมันจะส่งผลในเรื่องกลิ่นและปริมาณก๊าซคาร์บอนไดออกไซด์ที่เพิ่มขึ้น เป็นต้น อีกทั้งยังส่งผล ต่อสุขภาพของนักท่องเที่ยวที่ได้รับก๊าซคาร์บอนไดออกไซด์ติดต่อกันเป็นเวลานาน (สำนักงานนโยบายและแผน ทรัพยากรธรรมชาติและสิ่งแวดล้อม, ๒๕๖๑ก)

๓) การดำเนินงาน

หน่วยงานที่เกี่ยวข้องได้มีการดำเนินงานเพื่อบริหารจัดการสิ่งแวดล้อมธรรมชาติ ดังนี้

- ๓.๑) สำนักงานนโยบายและแผนทรัพยากรธรรมชาติและสิ่งแวดล้อม มีการดำเนินการ (สำนักงานนโยบายและ แผนทรัพยากรธรรมชาติและสิ่งแวดล้อม, ๒๕๖๑ก) ดังนี้
- (๑) จัดทำเกณฑ์การรักษาคุณภาพสิ่งแวดล้อมแหล่งธรรมชาติอันควรอนุรักษ์ ได้แก่ ภูเขา น้ำตก ถ้ำ และ ธรณีสัณฐานและภูมิลักษณวรรณา เพื่อใช้เป็นเครื่องมือในการประเมินแหล่งธรรมชาติอันควรอนุรักษ์ เช่น อุทยานแห่งชาติ เขตรักษาพันธุ์สัตว์ป่า กรมศิลปากร หรือองค์การบริหารส่วนตำบล เป็นต้น ให้ร่วมกันติดตามประเมินผลคุณภาพสิ่งแวดล้อมแหล่งธรรมชาติอันควรอนุรักษ์ ทั้ง ๓ ประเภท ได้แก่ ประเภทน้ำตก ภูเขา ธรณีสัณฐานและภูมิลักษณวรรณา ตามหลักเกณฑ์การประเมินคุณภาพทุกๆ ปี นอกจากนี้ ยังได้ประสานให้หน่วยงานในพื้นที่ทำการประเมินและติดตามคุณภาพสิ่งแวดล้อมแหล่งธรรมชาติอันควรอนุรักษ์ ประเภทถ้ำ ได้แก่ องค์การบริหารส่วนตำบล อุทยานแห่งชาติ สวนรุกขชาติ และเขตรักษาพันธุ์สัตว์ป่า ในการติดตามและ ประเมินคุณภาพสิ่งแวดล้อมในพื้นที่ของถ้ำ ได้แก่ ถ้ำเชียงดาว ถ้ำผาไท ถ้ำแม่อุสุ ถ้ำหลวงขุนน้ำนางนอน ถ้ำผาพวง ถ้ำเอาราวัณ ถ้ำผาปู่ ถ้ำฝ่ามือแดง ถ้ำธารลอดน้อย ถ้ำพระธาตุ ถ้ำจอมพล ถ้ำเขาหลวง ถ้ำเขาเกรียบ ถ้ำสุวรรณคูหา ถ้าเขาปนะ และถ้ำภูผาเพชร เพื่อใช้เป็นฐานข้อมูลในการเปรียบเทียบคุณภาพสิ่งแวดล้อมธรรมชาติของถ้ำรายปี และนำมา ปรับปรุง แก้ไข หรือฟื้นฟู
- (๒) จัดอบรมเชิงปฏิบัติการการสร้างเสริมศักยภาพบุคลากรในการอนุรักษ์สิ่งแวดล้อมแหล่งธรรมชาติ อันควรอนุรักษ์ประเภทน้ำตกและถ้ำ ภายใต้โครงการเตรียมรับมือและป้องกันผลกระทบจากการเปลี่ยนแปลงสภาพ ภูมิอากาศ ที่อาจมีต่อระบบนิเวศและสิ่งแวดล้อมแหล่งธรรมชาติอันควรอนุรักษ์ ประเภทน้ำตกและถ้ำ ให้กับหน่วยงานของ



ท้องถิ่นที่มีหน้าที่รับผิดชอบโดยตรงกับแหล่งธรรมชาติฯ อาทิ องค์การบริหารส่วนตำบล อุทยานแห่งชาติ สวนรุกขชาติ และ เขตรักษาพันธุ์สัตว์ป่า เพื่อเสริมสร้างความรู้ความเข้าใจในคุณค่าการอนุรักษ์ การเตรียมรับมือและป้องกันผลกระทบจากการ เปลี่ยนแปลงสภาพภูมิอากาศ วิธีการติดตามผลกระทบ และการประเมินคุณภาพสิ่งแวดล้อมแหล่งธรรมชาติฯ อย่างเป็น ระบบ

๓.๒) กรมทรัพยากรธรณี ได้ดำเนินการประสานหน่วยงานที่เกี่ยวข้อง เช่น กระทรวงการท่องเที่ยวและกีฬา กระทรวงมหาดไทย กระทรวงศึกษาธิการ การท่องเที่ยวแห่งประเทศไทย จังหวัดสตูล และอุทยานธรณีสตูล เป็นต้น ให้พิจารณาดำเนินการตามข้อสังเกตของสมาชิกสภาอุทยานธรณีโลกต่อการพัฒนาอุทยานธรณี (กรมทรัพยากรธรณี, ๒๕๖๑) ดังนี้ (๑) อนุรักษ์แหล่งธรณีวิทยาที่สำคัญอย่างต่อเนื่อง เช่น แหล่งซากดึกดำบรรพ์เขาน้อย เป็นต้น และต่อยอดองค์ความรู้ ด้านธรณีวิทยาโดยการศึกษาวิจัยเพิ่มเติม (๒) เร่งรัดการป้องกันพื้นที่ชายฝั่งทะเลและสิ่งก่อสร้างบริเวณแนวชายฝั่งที่ได้รับ การกัดเซาะโดยธรรมชาติอย่างรวดเร็ว โดยเฉพาะอย่างยิ่งบริเวณแนวสะพานที่เป็นเส้นทางท่องเที่ยวธรณีวิทยา (๓) สร้างความเข้มแข็งและพัฒนาประสิทธิภาพของหน่วยงานที่ทำหน้าที่บริหารจัดการพื้นที่อุทยานธรณีให้ดำเนินการตาม กรอบแนวคิดของอุทยานธรณีโลกของยูเนสโก (๔) ส่งเสริมความร่วมมือระหว่างเครือข่ายอุทยานธรณีโลกทั้งระดับภูมิภาค และระดับโลก รวมทั้งขยายความร่วมมือกับอุทยานธรณีโลกแห่งอื่นๆ และศึกษาความเป็นไปได้ในการพัฒนาเป็นอุทยานธรณี โลกข้ามพรมแดน (Transnational UNESCO Global Geoparks) ร่วมกับอุทยานธรณีลังกาวีในอนาคต (๕) ส่งเสริม ความเข้มแข็งของเศรษฐกิจชุมชนในพื้นที่อุทยานธรณีโลก และส่งเสริมความรู้ด้านการตลาด การพัฒนาผลิตภัณฑ์ท้องถิ่นในพื้นที่ ให้มีเอกลักษณ์เฉพาะตัวและเชื่อมโยงกับบริบทของอุทยานธรณีโลก เปิดโอกาสการค้าและเพิ่มช่องทางของสินค้าท้องถิ่น เพื่อให้ชุมชนเกิดความเข้มแข็งและมีการพัฒนาอย่างยั่งยืน (๖) ส่งเสริมการท่องเที่ยวเชิงธรณีวิทยา พัฒนาระบบการขนส่ง และสาธารณูปโภค เพื่อส่งเสริมกิจกรรมการท่องเที่ยวเชิงธรณีวิทยาโดยกลุ่มวิสาหกิจชุมชนให้มีคุณภาพและมาตรฐาน ประชาสัมพันธ์การท่องเที่ยวเชิงธรณีวิทยาผ่านองค์กรส่งเสริมการท่องเที่ยวหลักของประเทศ สร้างจุดดึงดูดใจของ นักท่องเที่ยว โดยการเชื่อมโยงเรื่องเล่า เรื่องราวกับมรดกทางธรรมชาติ เพื่อให้นักท่องเที่ยวได้ตระหนักในมรดกทางธรรมชาติ และวัฒนธรรม (๗) ส่งเสริมการศึกษาในพื้นที่อุทยานธรณี พัฒนาหลักสูตรในทุกระดับความรู้ทางวิทยาศาสตร์โลก ธรรมชาติ วิทยา เพื่อสร้างความเข้าใจถึงความสำคัญของวิทยาศาสตร์โลกที่ส่งผลกระทบต่อวิถีชีวิตของผู้คนในพื้นที่ และเกิด ความตระหนักในความจำเป็นในการอนุรักษ์ทรัพยากรธรณีและเกิดความภาคภูมิใจในท้องถิ่นของตน รวมทั้งสร้างเครือข่าย ครูจีโอพาร์ค และ (๘) จัดทำแผนการดำเนินงาน ๔ ปี ของอุทยานธรณีสตูล เพื่อใช้เป็นแนวทางในการดำเนินงานเพื่อพัฒนา มาตรฐานของอุทยานธรณีสตูลและเตรียมรองรับการประเมินใน ๔ ปี ข้างหน้า



๒.๑๐.๒ สิ่งแวดล้อมศิลปกรรม^{๑๙}

๑) สถานการณ์

ประเภทแหล่งศิลปกรรม จำแนกได้เป็น ๓ กลุ่ม (๑) อนุสรณ์สถาน (Monuments) (๒) กลุ่มอาคาร (Groups of Buildings) และ (๓) แหล่ง (Sites) ซึ่งแบ่งเป็น ๗ ประเภทย่อย ได้แก่ (๑) อนุสาวรีย์ อนุสรณ์สถาน หลักเมือง (๒) วัด วัดร้าง ศาสนสถาน (๓) พิพิธภัณฑ์ สถาปัตยกรรม พระราชวัง (๔) แหล่งโบราณคดีที่ขุดค้นแล้วและยังไม่ได้ขุดค้น โบราณวัตถุ เตาเผาโบราณ (๕) ชุมชนโบราณ เมืองโบราณ อุทยานประวัติศาสตร์ (๖) เมืองเก่า เมืองประวัติศาสตร์ และ (๗) ย่านชุมชนเก่า (สำนักงานนโยบายและแผนทรัพยากรธรรมชาติและสิ่งแวดล้อม, ๒๕๕๙)

เมืองเก่าเป็นมรดกทางวัฒนธรรมที่สืบทอดความเจริญรุ่งเรืองทางด้านศิลปวัฒนธรรมของชาติที่รัฐบาลให้ความ สำคัญ โดยกำหนดนโยบายการดำเนินงานเป็นพิเศษเฉพาะพื้นที่ ตามระเบียบสำนักนายกรัฐมนตรี ว่าด้วยการอนุรักษ์และ พัฒนากรุงรัตนโกสินทร์ และเมืองเก่า พ.ศ. ๒๕๔๖ มีวัตถุประสงค์หลักในการกำหนดนโยบาย แผนงาน มาตรการ และ แนวทางเกี่ยวกับการอนุรักษ์และพัฒนากรุงรัตนโกสินทร์ และเมืองเก่า อย่างเป็นระบบและมีประสิทธิภาพ รวมทั้งส่งเสริมให้ ภาคเอกชนและประชาชนได้มีส่วนร่วมในการอนุรักษ์และพัฒนากรุงรัตนโกสินทร์ และเมืองเก่า มีคณะกรรมการอนุรักษ์และ พัฒนากรุงรัตนโกสินทร์ และเมืองเก่า ทำหน้าที่วางนโยบาย กำหนดพื้นที่และจัดทำแผนแม่บทการอนุรักษ์และพัฒนา กรุงรัตนโกสินทร์ และเมืองเก่า โดยความเห็นชอบของคณะรัฐมนตรี มีสำนักงานนโยบายและแผนทรัพยากรธรรมชาติ และสิ่งแวดล้อม (สผ.) ทำหน้าที่เป็นสำนักงานเลขานุการของคณะกรรมการฯ ในช่วง พ.ศ. ๒๕๔๘-๒๕๖๐ คณะรัฐมนตรี เห็นชอบขอบเขตพื้นที่เมืองเก่า และคณะกรรมการฯ ได้ประกาศเขตพื้นที่เมืองเก่าแล้ว ๒๗ เมือง และใน พ.ศ. ๒๕๖๑ คณะรัฐมนตรี เมืองเก่ายะลา และเมืองเก่านราธิวาส (สำนักงานนโยบายและแผนทรัพยากรธรรมชาติและสิ่งแวดล้อม, ๒๕๖๑๑)

ย่านชุมชนเก่า หมายถึง พื้นที่ที่แสดงออกถึงลักษณะของการตั้งถิ่นฐานในเงื่อนไขของภูมินิเวศที่แตกต่างกัน ทั้งในพื้นที่เมืองและชนบท มีพัฒนาการของการตั้งถิ่นฐานในมิติที่หลากหลายสืบเนื่องมาตั้งแต่อดีตจนถึงปัจจุบัน ประจักษ์ ได้จากอัตลักษณ์ที่ชัดเจนทางกายภาพ และสภาพทางสังคม วัฒนธรรม ภูมิปัญญา ประเพณี กิจกรรม และการประกอบอาชีพ ของชุมชน ประกอบควบคู่กันอย่างเหมาะสม ภายใต้บริบทสิ่งแวดล้อมที่มนุษย์สร้างและสิ่งแวดล้อมธรรมชาติ โดยใน ประเทศไทย (ไม่รวมกรุงเทพมหานคร) จากการสำรวจเบื้องต้น พบว่า มีจำนวนย่านชุมชนเก่า ๖๑๓ แห่ง ซึ่งกระจายอยู่ใน ภาคเหนือ ๑๕๓ แห่ง ภาคใต้ ๑๒๘ แห่ง ภาคตะวันออกเฉียงเหนือ ๑๓๘ แห่ง ภาคกลาง ๑๔๖ แห่ง และภาคตะวันออก ๔๘ แห่ง (สำนักงานนโยบายและแผนทรัพยากรธรรมชาติและสิ่งแวดล้อม, ๒๕๕๗ และ ๒๕๖๑ช)

คื สิ่งแวดล้อมศิลปกรรม หมายถึง สิ่งแวดล้อมและบรรยากาศที่อยู่โดยรอบแหล่งศิลปกรรมที่มีความเกี่ยวเนื่องและมีความสัมพันธ์กันทั้งทางตรงและ ทางอ้อม ศิลปกรรมในที่นี้ คือ สิ่งที่มนุษย์ได้สร้างหรือกำหนดขึ้นทั้งในอดีตและปัจจุบันและได้รับการยกย่องว่ามีคุณค่าทางประวัติศาสตร์ โบราณคดี ศิลปะ และเทคโนโลยี ได้แก่ พระราชวัง วัง วัด ศาสนสถาน ศาล อนุสาวรีย์ ป้อม คูเมือง กำแพงเมือง อาคารที่มีคุณค่าทางสถาปัตยกรรม สะพาน ท่าน้ำ ย่านชุมชนเก่า และแหล่งชุมชนโบราณ นอกจากนี้ สิ่งแวดล้อมศิลปกรรม ยังหมายถึง พื้นที่ทางภูมิศาสตร์ที่สะท้อนถึงคุณลักษณะสำคัญ ทางประวัติศาสตร์และวัฒนธรรม บอกเล่าเรื่องราวพัฒนาการของสังคมและมนุษย์ผ่านประวัติศาสตร์อันเป็นผลเกี่ยวเนื่องกับวัฒนธรรม

[&]quot; เขตพื้นที่เมืองเก่า ๒๗ เมือง แบ่งออกเป็น ๒ กลุ่ม คือ กลุ่มที่ ๑ ได้แก่ เมืองเก่าน่าน เมืองเก่าเชียงใหม่ เมืองเก่าลำปาง เมืองเก่ากำแพงเพชร เมืองเก่า ลพบุรี เมืองเก่าพิมาย เมืองเก่านครศรีธรรมราช เมืองเก่าสงขลา เมืองเก่าลำพูน และกลุ่มที่ ๒ ได้แก่ เมืองเก่าแพร่ เมืองเก่าเพชรบุรี เมืองเก่าจันทบุรี เมืองเก่าปัตตานี เมืองเก่าเชียงราย เมืองเก่าสุพรรณบุรี เมืองเก่าระยอง เมืองเก่าบุรีรัมย์ เมืองเก่าตะกั่วป่า เมืองเก่าพะเยา เมืองเก่าตาก เมืองเก่านครราชสีมา เมืองเก่าสกลนคร เมืองเก่าสตูล เมืองเก่าสุรินทร์ เมืองเก่าราชบุรี เมืองเก่าภูเก็ต และเมืองเก่าระนอง

สำหรับโบราณสถาน พบว่า ประเทศไทยมีจำนวนโบราณสถานที่ได้รับการประกาศขึ้นทะเบียนและกำหนดเขต ที่ดินโบราณสถาน ทั้งสิ้น ๒,๐๘๕ แห่ง โดยใน พ.ศ. ๒๕๖๑ (ข้อมูล ณ เดือนกรกฎาคม ๒๕๖๑) มีโบราณสถานที่ได้รับการ ประกาศขึ้นทะเบียนและกำหนดเขตพื้นที่โบราณสถานเพิ่มเติม จำนวน ๔ แห่ง ประกอบด้วย (๑) กำหนดเขตที่ดินโบราณ สถานวัดอรุณราชวราราม ราชวรมหาวิหาร (๒) ขึ้นทะเบียนและกำหนดเขตที่ดินโบราณสถานบ้านพลตรีพระยาดำรงแพทยาคุณ (ฮวด วีระไวทยะ) (สำนักงานศูนย์ดำเนินการเกี่ยวกับผู้อพยพกระทรวงมหาดไทย) กรุงเทพมหานคร (๓) กำหนดเขตที่ดินโบราณสถานวัดราชสิทธารามราชวรวิหาร กรุงเทพมหานคร และ (๔) ขึ้นทะเบียนและกำหนดเขตที่ดินโบราณสถานวัดเชิงแสใต้ จังหวัดสงขลา นอกจากนี้ ยังได้มีการประกาศรายชื่อโบราณสถานในเขตจังหวัดต่างๆ รวม ๖ จังหวัด ได้แก่ กรุงเทพมหานคร จังหวัดกระบี่ พังงา ตรัง ระนอง และภูเก็ต (กรมศิลปากร, ๒๕๖๑ก และ ๒๕๖๑ข)

๒) ผลกระทบ

ผลกระทบจากการรุกล้ำและคุกคามของสิ่งปลูกสร้างที่มีขนาดสูงใหญ่หรือมีรูปแบบที่ไม่เหมาะสมในพื้นที่ ประชิดแหล่งศิลปกรรมและพื้นที่โดยรอบ เนื่องจากการเจริญเติบโตและการเปลี่ยนแปลงของเมืองที่ล้อมรอบ ซึ่งมักมี กิจกรรมการค้าเพื่อการท่องเที่ยวที่สร้างความไม่เป็นระเบียบและความแปลกแยก การสร้างสาธารณูปโภค เช่น ถนน สะพาน และเสาโทรคมนาคม เป็นต้น ประชิดหรือรุกล้ำแหล่งศิลปกรรม การรบกวนจากความไม่เป็นระเบียบของภูมิทัศน์โดยรอบ เช่น สายไฟฟ้าและป้ายโฆษณา เป็นต้น ส่งผลต่อการลดทอนคุณค่าทางด้านประวัติศาสตร์ สถาปัตยกรรม และ ศิลปสถาปัตยกรรมของแหล่งศิลปกรรม การรุกล้ำด้วยการตั้งถิ่นฐานและการทำมาหากินของชาวบ้านในบริเวณนั้น เนื่องจากเป็น แหล่งศิลปกรรมที่ไม่ได้ใช้งาน คือ ไม่ได้มีการใช้งานตามหน้าที่เดิมแล้ว มักอยู่ในลักษณะที่ถูกทิ้งร้าง สิ่งแวดล้อมศิลปกรรม ประเภทนี้โดยมากมักไม่ได้รับการอนุรักษ์ทั้งพื้นที่และบริเวณโดยรอบ จึงมีความสุ่มเสี่ยงในการถูกรุกล้ำสูง และการแก้ไข ้ ปัญหามักยากลำบาก เนื่องจากการรื้อถอนอาคารหรือสิ่งก่อสร้างที่รุกล้ำมักก่อให้เกิดผลกระทบและแรงต้านจากชุมชน โดยรอบ การพัฒนาการท่องเที่ยวโดยขาดการควบคุม ส่งผลต่อความเปลี่ยนแปลงของกิจกรรมและวิถีชีวิตของคนในชุมชน ซึ่งนำไปสู่การเปลี่ยนแปลงทางกายภาพที่สุ่มเสี่ยงต่อการทำลายคุณค่าของชุมชนในที่สุด นอกจากนี้ การขาดความรู้ ความเข้าใจ ขาดจิตสำนึก ขาดการมีส่วนร่วมของประชาชนในการอนุรักษ์สิ่งแวดล้อมศิลปกรรม และความตระหนัก รวมทั้ง การรับรู้ในคุณค่าของแหล่งศิลปกรรมของทั้งผู้ครอบครองแหล่งศิลปกรรมเองและชุมชนโดยรอบ ทำให้เกิดการพัฒนา โดยไม่คำนึงถึงคุณค่าทางด้านประวัติศาสตร์ โบราณคดี สถาปัตยกรรม ศิลปสถาปัตยกรรม และวัฒนธรรมของแหล่ง ศิลปกรรม ส่งผลต่อการทำลายคุณค่าของสิ่งแวดล้อมศิลปกรรมนั้นๆ นำไปสู่ความเสื่อมโทรมและความเสียหาย ของสิ่งแวดล้อมแหล่งศิลปกรรม (สำนักงานนโยบายและแผนทรัพยากรธรรมชาติและสิ่งแวดล้อม, ๒๕๕๙)

๓) การดำเนินงาน

หน่วยงานที่เกี่ยวข้องได้มีการดำเนินงานเพื่อบริหารจัดการสิ่งแวดล้อมศิลปกรรม ดังนี้

สำนักงานนโยบายและแผนทรัพยากรธรรมชาติและสิ่งแวดล้อม มีการดำเนินการ (สำนักงานนโยบายและแผน ทรัพยากรธรรมชาติและสิ่งแวดล้อม, ๒๕๖๑๙) ดังนี้

(๑) ปรับปรุงแผนแม่บทการอนุรักษ์และพัฒนาบริเวณกรุงรัตนโกสินทร์ โดยมีการสำรวจประเมินคุณค่าของ อาคารที่มีคุณค่าควรอนุรักษ์ในบริเวณกรุงรัตนโกสินทร์ และศึกษาความเป็นไปได้ในการขยายพื้นที่กรุงรัตนโกสินทร์ไปจนถึง บริเวณพื้นที่ต่อเนื่องบริเวณกรุงรัตนโกสินทร์ชั้นนอก ตั้งแต่แนวคลองรอบกรุง (คลองบางลำพู-คลองโอ่งอ่าง) ถึงแนวคลอง ผดุงกรุงเกษม ซึ่งครอบคลุมด้านต่างๆ ได้แก่ ภูมิทัศน์ การจราจร การใช้ที่ดิน สาธารณูปโภค สาธารณูปการ การท่องเที่ยว และกายภาพและวิถีชุมชน โดยผ่านกระบวนการรับฟังข้อคิดเห็นและข้อเสนอแนะ จากหน่วยงานที่เกี่ยวข้อง ประชาชน และ ชุมชน

- (๒) ขับเคลื่อนการดำเนินงานอนุรักษ์และพัฒนาเมืองเก่า ที่ได้ประกาศเขตพื้นที่เมืองเก่า ตามระเบียบสำนัก นายกรัฐมนตรี ว่าด้วยการอนุรักษ์และพัฒนากรุงรัตนโกสินทร์ และเมืองเก่า พ.ศ. ๒๕๔๖ โดยให้กระทรวงมหาดไทย สนับสนุนงบประมาณกลุ่มจังหวัดแบบบูรณาการ ในการจัดทำแผนแม่บทและผังแม่บทการอนุรักษ์และพัฒนาบริเวณเมืองเก่า รวมทั้งแผนงาน โครงการตามแผนแม่บทและผังแม่บทฯ และโครงการ กิจกรรมที่ส่งเสริมการอนุรักษ์และพัฒนาเมืองเก่า ให้ กับกลุ่มจังหวัดที่มีเมืองเก่าที่ประกาศเขตพื้นที่เมืองเก่า จำนวน ๒๔ เมือง
- (๓) จัดทำข้อเสนอเชิงนโยบายการอนุรักษ์และฟื้นฟูย่านชุมชนเก่า แบ่งออกเป็น ๓ ระยะ ได้แก่ ระยะเร่งด่วน ระยะกลาง และระยะยาว ประกอบด้วย ๔ ด้าน ได้แก่ ๑) ด้านนโยบาย เป็นข้อเสนอระยะเร่งด่วน ผลักดันให้เรื่องการอนุรักษ์ ย่านชุมชนเก่าเป็นนโยบายระดับชาติ โดยให้ย่านชุมชนเก่า ทั้ง ๖๑๓ แหล่ง เป็นแหล่งศิลปกรรมอันควรอนุรักษ์ และให้มีการ จัดทำนโยบายการอนุรักษ์และฟื้นฟูย่านชุมชนเก่า ๒) ด้านโครงสร้าง มีการสรรหาผู้รับผิดชอบอย่างชัดเจน เพื่อวางระบบ ให้เกิดการดำเนินงานอย่างเป็นระบบ คล่องตัว ครอบคลุม และมีประสิทธิภาพ ๓) ด้านการขับเคลื่อน เป็นข้อเสนอระยะกลาง ให้หน่วยงานส่วนภูมิภาคมีบทบาทเป็นแกนกลางในการประสานขับเคลื่อนนโยบายๆ จากส่วนกลาง ให้หน่วยงานส่วนท้องถิ่น เป็นแกนหลักในการดำเนินการโดยการมีส่วนร่วมจากทุกภาคส่วนทุกขั้นตอน และ ๔) ด้านเครื่องมือ กลไก เป็นข้อเสนอ ระยะยาว ปรับระบบให้มีมาตรการควบคุมและมาตรการส่งเสริมจูงใจควบคู่กัน
- (๔) จัดทำระบบฐานข้อมูลสารสนเทศอาคารพื้นถิ่นอันควรอนุรักษ์ในย่านชุมชนเก่าท่าอุเทน จังหวัดนครพนม ในรูปแบบการเข้าถึงด้วย QR CODE "๑ ย่าน ต้องเยือน ๓๕ เรือนต้องชม" โดยดำเนินการร่วมกับหน่วยอนุรักษ์สิ่งแวดล้อม ธรรมชาติและศิลปกรรมท้องถิ่นจังหวัดนครพนม และเทศบาลตำบลท่าอุเทน ประกอบด้วย ๑) ฐานข้อมูลทะเบียนประวัติ อาคารเก่า คุณลักษณะเด่นสถาปัตยกรรม และเรือนพื้นถิ่นบริเวณย่านชุมชนเก่าท่าอุเทนจำนวน ๓๕ หลัง พร้อมทั้งเส้นทาง สู่อาคารทั้ง ๓๕ หลัง ผ่าน Google Maps ๒) ป้ายสัญลักษณ์ QR CODE หน้าอาคารและเรือนพื้นถิ่นทั้ง ๓๕ หลัง ที่สามารถ เชื่อมต่อฐานข้อมูลในข้อ ๑) เพื่อสืบค้นรู้ประวัติอาคารและคุณลักษณะเฉพาะของอาคารแต่ละหลังได้อย่างทันที
- (๕) ดำเนินงานตามแผนขับเคลื่อนงานอนุรักษ์สิ่งแวดล้อมธรรมชาติและศิลปกรรมระดับจังหวัด โดยผลักดัน ให้จังหวัด องค์กรปกครองส่วนท้องถิ่น องค์กรพัฒนาเอกชน (NGO) ชมรม ชุมชน ภาคเอกชน หน่วยงานภาครัฐในท้องถิ่น และวัด เข้าร่วมภาคือนุรักษ์สิ่งแวดล้อมธรรมชาติและศิลปกรรม สนับสนุนให้มีการนำเครื่องมือ กลไก ทาง Social Media มาใช้ เพื่อเป็นช่องทางในการส่งข้อมูลข่าวสาร รายงานสถานการณ์สิ่งแวดล้อมธรรมชาติและศิลปกรรม โดยเปิด Facebook ชื่อ "หน่วยอนุรักษ์สิ่งแวดล้อมธรรมชาติและศิลปกรรมท้องถิ่นจังหวัด....."
- (๖) จัดทำแผนที่นำทาง (Road Map) การอนุรักษ์สิ่งแวดล้อมธรรมชาติและศิลปกรรมแห่งชาติระยะ ๒๐ ปี (พ.ศ. ๒๕๖๑-๒๕๗๙) สำหรับใช้เป็นกรอบทิศทางและแนวทางการดำเนินงานอนุรักษ์สิ่งแวดล้อมธรรมชาติและศิลปกรรม ระยะ ๒๐ ปีของประเทศ ในการเตรียมพร้อมต่อการปรับตัวให้ทันกับความเปลี่ยนแปลงด้านต่างๆ สอดรับต่อการพัฒนาและ ขับเคลื่อนสู่การเป็นประเทศไทย ๔.๐ ตามหลักปรัชญาของเศรษฐกิจพอเพียง

๒.๑๐.๓ แหล่งมรดกโลก

๑) สถานการณ์

ใน พ.ศ. ๒๕๖๑ อนุสัญญาว่าด้วยการคุ้มครองมรดกโลกทางวัฒนธรรมและทางธรรมชาติ มีรัฐภาคีสมาชิก (State Parties) จำนวนทั้งสิ้น ๑๙๓ ประเทศ มีแหล่งมรดกโลก จำนวน ๑,๐๗๓ แหล่ง ในรัฐภาคี จำนวน ๑๖๗ ประเทศ แบ่งเป็น แหล่งมรดกโลกทางวัฒนธรรม จำนวน ๘๓๒ แหล่ง แหล่งมรดกโลกทางธรรมชาติ จำนวน ๒๐๖ แหล่ง แหล่งมรดกโลก แบบผสม จำนวน ๓๕ แหล่ง และมีแหล่งมรดกโลกที่อยู่ในภาวะอันตราย รวมทั้งสิ้น ๕๔ แหล่ง แบ่งเป็น แหล่งมรดกโลก ทางวัฒนธรรม ๓๘ แหล่ง แหล่งมรดกโลกทางธรรมชาติ ๑๖ แหล่ง (สำนักงานนโยบายและแผนทรัพยากรธรรมชาติ และสิ่งแวดล้อม, ๒๕๖๑ฌ)

สำหรับประเทศไทย เข้าร่วมเป็นรัฐภาคีในอนุสัญญาคุ้มครองมรดกโลก เมื่อวันที่ ๑๗ กันยายน ๒๕๓๐ และ ใน พ.ศ. ๒๕๕๙ ได้มีการจัดตั้งคณะกรรมการแห่งชาติว่าด้วยอนุสัญญาคุ้มครองมรดกโลก โดยที่ประเทศไทยมีแหล่งมรดกโลก ทางวัฒนธรรมและแหล่งมรดกโลกทางธรรมชาติที่ได้รับการขึ้นทะเบียนเป็นแหล่งมรดกโลก จำนวน ๕ แหล่ง ได้แก่ แหล่งมรดกโลกทางวัฒนธรรม ๓ แหล่ง คือ (๑) เมืองประวัติศาสตร์สุโขทัยและเมืองบริวาร (อุทยานประวัติศาสตร์สุโขทัยศรีสัชนาลัย-กำแพงเพชร) ประกาศขึ้นทะเบียนเป็นแหล่งมรดกโลก พ.ศ. ๒๕๓๔ (๒) นครประวัติศาสตร์พระนครศรีอยุธยา ประกาศขึ้นทะเบียนเป็นแหล่งมรดกโลก พ.ศ. ๒๕๓๔ และ (๓) แหล่งโบราณคดีบ้านเชียง ประกาศขึ้นทะเบียนเป็น แหล่งมรดกโลก พ.ศ. ๒๕๓๔ และ (๑) พื้นที่กลุ่มปาดงพญาเย็น-เขาใหญ่ (อุทยานแห่งชาติเขาใหญ่- ทับลาน-ปางสีดา-ตาพระยา และเขตรักษาพันธุ์สัตว์ปาดงใหญ่) ประกาศขึ้นทะเบียนเป็นแหล่งมรดกโลก พ.ศ. ๒๕๔๘ (สำนักงานนโยบายและแผนทรัพยากรธรรมชาติและสิ่งแวดล้อม, ๒๕๖๑ฌ)

นอกจากนี้ ประเทศไทยยังมีแหล่งมรดกทางวัฒนธรรมและทางธรรมชาติที่ได้รับการบรรจุไว้ในบัญชีรายชื่อ เบื้องต้น (Tentative List) ของศูนย์มรดกโลก และอยู่ระหว่างเตรียมการนำเสนอเป็นแหล่งมรดกโลกต่อไป จำนวน ๖ แหล่ง ได้แก่ (๑) เส้นทางเชื่อมต่อทางวัฒนธรรมปราสาทหินพิมายกับศาสนสถานที่เกี่ยวข้อง ปราสาทหินพนมรุ้ง และปราสาทเมืองต่ำ



(๒) วัดพระมหาธาตุวรมหาวิหาร จังหวัดนครศรีธรรมราช (๓) อุทยานประวัติศาสตร์ภูพระบาท จังหวัดอุดรธานี (๔) พื้นที่กลุ่ม ป่าแก่งกระจาน (๕) อนุสรณ์สถาน แหล่งต่างๆ และภูมิทัศน์วัฒนธรรมของเชียงใหม่ นครหลวงของล้านนา และ (๖) พระธาตุพนม กลุ่มสิ่งก่อสร้างทางประวัติศาสตร์ และภูมิทัศน์ที่เกี่ยวข้อง โดยในส่วนของพื้นที่กลุ่มป่าแก่งกระจาน คณะกรรมการมรดกโลกมีมติในการประชุมสมัยสามัญ ครั้งที่ ๔๐ ใน พ.ศ. ๒๕๕๙ ให้ส่งกลับเอกสารการนำเสนอ (Refer) ให้ประเทศไทยดำเนินการในเรื่องต่างๆ ซึ่งข้อมติดังกล่าวประเทศไทยจะมีระยะเวลาในการดำเนินการ ๓ ปี ก่อนที่จะส่งกลับ เอกสารการนำเสนอพื้นที่กลุ่มป่าแก่งกระจานต่อศูนย์มรดกโลก เพื่อนำเสนอต่อคณะกรรมการมรดกโลกพิจารณาอีกครั้ง (สำนักงานนโยบายและแผนทรัพยากรธรรมชาติและสิ่งแวดล้อม, ๒๕๖๑ฌ)

๒) ผลกระทบ

แหล่งมรดกโลก อาจได้รับผลกระทบทั้งจากภัยจากการกระทำของมนุษย์ และภัยจากธรรมชาติ ได้แก่ ภัยจาก การกระทำของมนุษย์ เช่น การพัฒนาพื้นที่โดยรอบแหล่งมรดกโลก การขยายตัวของเมือง และปริมาณนักท่องเที่ยวที่มาก เกินศักยภาพของพื้นที่ เป็นต้น และภัยจากธรรมชาติ เช่น การเปลี่ยนแปลงสภาพภูมิอากาศ และอุทกภัย เป็นต้น

๓) การดำเนินงาน

หน่วยงานที่เกี่ยวข้องได้มีการดำเนินงานเพื่อบริหารจัดการแหล่งมรดกโลก ดังนี้

- ണ.ര) สำนักงานนโยบายและแผนทรัพยากรธรรมชาติและสิ่งแวดล้อม (สผ.) มีการดำเนินการ (สำนักงาน นโยบายและแผนทรัพยากรธรรมชาติและสิ่งแวดล้อม, ๒๕๖๑ฌ) ดังนี้
- (๑) ประสานกรมอุทยานแห่งชาติ สัตว์ป่า และพันธุ์พืช ในฐานะหน่วยงานเจ้าของพื้นที่ ดำเนินการ จัดทำคำชี้แจงต่อศูนย์มรดกโลก เกี่ยวกับการที่ศูนย์มรดกโลกมีหนังสือสอบถามถึงเหตุการณ์ ใน พ.ศ. ๒๕๖๐ เขตรักษาพันธุ์ สัตว์ป่าทุ่งใหญ่นเรศวร-ห้วยขาแข้ง ประสบปัญหาจากภัยคุกคามการลักลอบตัดไม้กฤษณาในบริเวณพื้นที่รอยต่อกับอุทยาน แห่งชาติแม่วงก์ โดยขอให้ประเทศไทยจัดทำคำชี้แจงในเรื่องดังกล่าว และจัดส่งให้ศูนย์มรดกโลก ทั้งนี้ ได้มีการส่งคำชี้แจง ดังกล่าว ต่อศูนย์มรดกโลกแล้ว เมื่อวันที่ ๒๘ ธันวาคม ๒๕๖๐
- (๒) ประสานหน่วยงานที่เกี่ยวข้อง ดำเนินการเกี่ยวกับ กรณีที่พื้นที่กลุ่มป่าดงพญาเย็น-เขาใหญ่ ประสบ ปัญหาจากภัยคุกคามในด้านต่างๆ ทั้งจากการเปลี่ยนแปลงตามธรรมชาติ และการพัฒนาทางด้านสังคมและเศรษฐกิจ ตามที่ คณะกรรมการมรดกโลกในการประชุมสมัยสามัญ ครั้งที่ ๔๑ ณ เมืองคราคูฟ สาธารณรัฐโปแลนด์ มีมติรับทราบรายงาน สถานภาพการอนุรักษ์แหล่งมรดกโลกพื้นที่กลุ่มปาดงพญาเย็น-เขาใหญ่ และให้ประเทศไทยดำเนินการแก้ไขปัญหา ในประเด็นต่างๆ ได้แก่ ๑) ดำเนินการอย่างต่อเนื่องตามแผนปฏิบัติการเพื่อป้องกันและปราบปรามการลักลอบตัดและ ค้าไม้พะยูงในพื้นที่กลุ่มปาดงพญาเย็น-เขาใหญ่ พ.ศ. ๒๕๕๗-๒๕๖๒ ๒) เสริมสร้างความร่วมมือระหว่างประเทศ โดยเฉพาะอย่างยิ่งการบังคับใช้กฎหมายและการดำเนินการฟ้องร้อง ๓) ดำเนินการปรับปรุงข้อมูลสถานการณ์การลักลอบตัดไม้พะยูง ๔) ดำเนินการตามคำแนะนำของภารกิจติดตามตรวจสอบ เมื่อ พ.ศ. ๒๕๕๗ เกี่ยวกับเรื่องการบุกรุกอย่างต่อเนื่อง ๕) ประเมินทางเลือกอื่นๆ เพื่อหลีกเลี่ยงผลกระทบทางลบที่อาจเกิดขึ้นในการขยายทางหลวงแผ่นดินหมายเลข ๓๔๘ ๖) ยกเลิกแผนการก่อสร้างเขื่อนรวมถึงอ่างเก็บน้ำในพื้นที่อย่างถาวร ๗) ปฏิบัติตามข้อเสนอแนะทั้งหมดจากภารกิจติดตาม ตรวจสอบใน พ.ศ. ๒๕๕๘ ๘) จัดส่งรายงานสถานภาพการอนุรักษ์ที่เป็นปัจจุบัน และรายงานการดำเนินงานต่อศูนย์มรดกโลก ภายในวันที่ ๑ กุมภาพันธ์ ๒๕๖๑ และ ๙) จัดส่งรายงานสถานภาพการอนุรักษ์ที่เป็นปัจจุบัน และความคืบหน้าในการ ดำเนินการตามแผนปฏิบัติการเพื่อป้องกันและปราบปรามการลักลอบตัดและค้าไม้พะยูงๆ ต่อศูนย์มรดกโลก ภายในวันที่ ๑ อันวาคม ๒๕๖๒ เพื่อนำเสนอต่อคณะกรรมการมรดกโลก พิจารณา ในการประชุมสมัยสามัญ ครั้งที่ ๔๔ ใน พ.ศ. ๒๕๖๓ ทั้งนี้ ในการประชุมคณะกรรมการแห่งชาติว่าด้วยอนุสัญญาคุ้มครองมรดกโลก ครั้งที่ ๑/๒๕๖๑ ที่ประชุมเห็นชอบต่อร่างรายงาน

สถานภาพการอนุรักษ์พื้นที่กลุ่มป่าดงพญาเย็น-เขาใหญ่ โดยมอบหมายให้กรมอุทยานแห่งชาติ สัตว์ป่า และพันธุ์พืช ปรับแก้ไขร่างรายงานดังกล่าว ตามความเห็นของที่ประชุม และให้ สผ. ประสานกรมอุทยานแห่งชาติ สัตว์ป่า และพันธุ์พืช และกระทรวงการต่างประเทศเพื่อตรวจสอบความถูกต้องครบถ้วนของเอกสารและภาษา ก่อนจัดส่งให้ศูนย์มรดกโลก ซึ่ง สผ. ได้จัดส่งรายงานดังกล่าวต่อศูนย์มรดกโลกแล้ว เมื่อวันที่ ๑ กุมภาพันธ์ ๒๕๖๑

๓.๒) กรมศิลปากร มีการดำเนินการ ดังนี้

- (๑) กรณีนครประวัติศาสตร์พระนครศรีอยุธยา ใน พ.ศ. ๒๕๕๔ ประสบปัญหาอุทกภัย เป็นระยะเวลานาน ส่งผลให้โบราณสถานต่างๆ ในพื้นที่แหล่งมรดกโลกได้รับความเสียหาย ภายหลังจากเหตุการณ์ดังกล่าว จึงได้เข้าไปดำเนินการบูรณะและช่อมแชมโบราณสถานที่ได้รับผลกระทบ โดยในการประชุมคณะกรรมการมรดกโลก ครั้งที่ ๔๑ ณ เมืองคราคูฟ สาธารณรัฐโปแลนด์ ที่ประชุมรับทราบรายงานสถานภาพการอนุรักษ์แหล่งมรดกโลกนคร ประวัติศาสตร์พระนครศรีอยุธยา และมีมติให้ประเทศไทยดำเนินการในเรื่องต่างๆ ได้แก่ ๑) พัฒนาแผนที่ให้ครอบคลุม การอนุรักษ์และการใช้ประโยชน์พื้นที่ ๒) ศึกษาประเมินความเปราะบางของพื้นที่และพัฒนายุทธศาสตร์ที่เป็นระบบ เพื่อลดความเสี่ยงจากภัยพิบัติ ๓) จัดทำข้อมูลเพิ่มเติมเกี่ยวกับการปรับปรุงโครงการเพื่อให้องค์กรที่ปรึกษาทบทวน และ พิจารณาว่าไม่ส่งผลกระทบเชิงลบต่อคุณค่าความโดดเด่นอันเป็นสากลของแหล่งมรดกโลก ๔) ดำเนินการตามขั้นตอน ที่จำเป็นเพื่อให้การประกาศการจำกัดสิ่งก่อสร้างภายในแหล่งทรัพย์สินเสร็จสมบูรณ์ ๕) จัดหาข้อมูลที่เป็นปัจจุบันเกี่ยวกับ ความคืบหน้าในการอนุมัติและการดำเนินงานตามแผนแม่บทเพื่อการอนุรักษ์และพัฒนา รวมถึงโครงการบูรณะและ ช่วยเหลือภายหลังอุทกภัยให้ศูนย์มรดกโลก ๖) จัดส่งเอกสารรายงานสถานภาพการอนุรักษ์และพัฒนา ตินนี้เป็นปัจจุบัน และแผนการ ดำเนินงานที่เกี่ยวข้องต่อศูนย์มรดกโลกภายในวันที่ ๑ ธันวาคม ๒๕๖๑ เพื่อคณะกรรมการมรดกโลกพิจารณาในการประชุม สมัยสามัญ ครั้งที่ ๔๓ ใน พ.ศ. ๒๕๖๒ (สำนักงานนโยบายและแผนทรัพยากรธรรมชาติและสิ่งแวดล้อม, ๒๕๖๑ฌ) และ ๗) จัดการประชุมสัมมนานานาชาติ เมื่อวันที่ ๑๙-๒๑ ตุลาคม ๒๕๖๐ เพื่อแลกเปลี่ยนความคิดเห็นด้านปรัชญาการอนุรักษ์ แหล่งมรดกโลกที่มีความเกี่ยวข้องกับอิฐ
- (๒) ร่วมกับยูเนสโกดำเนินโครงการฟื้นฟูภูมิปัญญาช่างฝีมือ โดยใน พ.ศ. ๒๕๖๑ จัดอบรมเชิงปฏิบัติการ การบูรณาการศาสตร์และศิลป์ของการอนุรักษ์โบราณสถานในแหล่งมรดกโลกพระนครศรีอยุธยา การขุดแต่งโบราณสถาน การอนุรักษ์เชิงป้องกันและรักษาสภาพ ติดตามและประเมินผลการอนุรักษ์: โบราณสถานวัดกระจี (กรมศิลปากร, ๒๕๖๑ค)

นอกจากนี้ การบริหารจัดการทรัพยากรธรรมชาติและสิ่งแวดล้อมที่เกี่ยวข้องกับด้านสิ่งแวดล้อมธรรมชาติ และศิลปกรรม มีความสอดคล้องกับแผนจัดการคุณภาพสิ่งแวดล้อม พ.ศ. ๒๕๖๐-๒๕๖๔ ในยุทธศาสตร์ที่ ๒ การจัดการ คุณภาพสิ่งแวดล้อมที่ดี ได้รับการป้องกัน บำบัด และฟื้นฟู ตามกลยุทธ์ที่ ๒.๓ การจัดการคุณภาพสิ่งแวดล้อมชุมชน และสิ่งแวดล้อมอื่น

๒.๑๐.๔ สรุปและข้อเสนอแนะ

สถานการณ์สิ่งแวดล้อมธรรมชาติและศิลปกรรม พบว่า สถานการณ์สิ่งแวดล้อมธรรมชาติ ใน พ.ศ. ๒๕๖๑ แหล่งธรรมชาติอันควรอนุรักษ์ประเภทภูเขา น้ำตก ธรณีสัณฐานและภูมิลักษณวรรณา และถ้ำ ส่วนใหญ่อยู่ในเกณฑ์ การรักษาคุณภาพสิ่งแวดล้อมแหล่งธรรมชาติอันควรอนุรักษ์ในระดับดี และหน่วยงานภาครัฐมีแผนดำเนินการจัดทำเกณฑ์ การรักษาคุณภาพสิ่งแวดล้อมแหล่งธรรมชาติอันควรอนุรักษ์รายประเภท ให้ครบทั้ง ๑๐ ประเภท โดยส่วนที่เหลือ ได้แก่ เกาะ แก่ง ชายหาด ซากดึกดำบรรพ์ โป่งพุร้อน และแหล่งน้ำ นอกจากนี้ ในส่วนของแหล่งธรรมชาติด้านธรณีวิทยาที่โดดเด่น ในระดับสากล โบราณคดี นิเวศวิทยา และวัฒนธรรมและวิถีชีวิต มีการบริหารจัดการแบบองค์รวม ระหว่างการอนุรักษ์ การให้ความรู้ การศึกษาวิจัย และการพัฒนาสังคมและเศรษฐกิจอย่างยั่งยืน โดยยูเนสโกได้ให้การรับรองอุทยานธรณีสตูล เป็นอุทยานธรณีโลก ซึ่งถือเป็นแห่งแรกของประเทศไทย และแห่งที่ ๕ ของภูมิภาคอาเซียน

สำหรับสถานการณ์สิ่งแวดล้อมศิลปกรรม ใน พ.ศ. ๒๕๖๑ มีการประกาศขึ้นทะเบียนและกำหนดเขตพื้นที่โบราณ สถานเพิ่มเติม จำนวน ๔ แห่ง ซึ่งเพิ่มเติมจากที่มีการประกาศไว้แล้ว จำนวน ๒,๐๘๕ แห่ง และมีการประกาศเขตพื้นที่เมืองเก่า เพิ่มเติม จำนวน ๔ เมือง โดยเพิ่มเติมจากที่ประกาศไปแล้ว จำนวน ๒๗ เมือง รวมทั้งหน่วยงานภาครัฐได้มีการปรับปรุง แผนแม่บทการอนุรักษ์และพัฒนาบริเวณกรุงรัตนโกสินทร์ ขับเคลื่อนการดำเนินงานอนุรักษ์และพัฒนาเมืองเก่า ที่ได้ประกาศ เขตพื้นที่เมืองเก่า และจัดทำข้อเสนอเชิงนโยบายการอนุรักษ์และฟื้นฟูย่านชุมชนเก่า และระบบฐานข้อมูลสารสนเทศอาคาร พื้นถิ่นอันควรอนุรักษ์ในย่านชุมชนเก่าท่าอุเทน จังหวัดนครพนม ตลอดจนจัดทำแผนที่นำทาง (Road Map) การอนุรักษ์ สิ่งแวดล้อมธรรมชาติและศิลปกรรมแห่งชาติ ระยะ ๒๐ ปี (พ.ศ. ๒๕๖๑-๒๕๗๙) เพื่อเป็นกรอบทิศทางและแนวทาง การดำเนินงานอนุรักษ์สิ่งแวดล้อมธรรมชาติและศิลปกรรมระยะ ๒๐ ปีของประเทศ

การดำเนินงานเพื่อการอนุรักษ์แหล่งมรดกโลก หน่วยงานที่เกี่ยวข้อง ได้มีการดำเนินงาน ได้แก่ การจัดส่งเอกสาร ชี้แจงต่อศูนย์มรดกโลก กรณีภัยคุกคามจากการลักลอบตัดไม้กฤษณาในเขตรักษาพันธุ์สัตว์ป่าทุ่งใหญ่นเรศวร-ห้วยขาแข้ง และการจัดทำรายงานสถานภาพการอนุรักษ์พื้นที่กลุ่มป่าดงพญาเย็น-เขาใหญ่ รวมทั้งการพัฒนาแผนที่ครอบคลุมการอนุรักษ์ และใช้ประโยชน์พื้นที่นครประวัติศาสตร์พระนครศรีอยุธยา ตลอดจนการดำเนินงานตามมติคณะกรรมการมรดกโลก (รูปที่ ๒.๓๓)

สำหรับแนวทางการดำเนินงานเพื่อการบริหารจัดการสิ่งแวดล้อมธรรมชาติและศิลปกรรมในระยะต่อไป มีดังนี้ ข้อเสนอแนะทั่วไป

๑) ส่งเสริมการสร้างเครือข่ายในการดูแลและอนุรักษ์สิ่งแวดล้อมธรรมชาติและศิลปกรรมร่วมกับท้องถิ่นและ ภาคประชาชนที่อาศัยบริเวณรอบแหล่งธรรมชาติและศิลปกรรม โดยการปลูกฝังความรู้ความเข้าใจแก่ประชาชนให้เกิด ความรู้สึกรักและหวงแหนในสิ่งแวดล้อม

หน่วยงานรับผิดชอบหลัก ได้แก่ สำนักงานนโยบายและแผนทรัพยากรธรรมชาติและสิ่งแวดล้อม กรมศิลปากร กรมทรัพยากรธรณี และกรมส่งเสริมการปกครองท้องถิ่น

๒) พัฒนาระบบแจ้งเตือน การร้องเรียน การติดตาม ผ่านหน่วยอนุรักษ์สิ่งแวดล้อมธรรมชาติและศิลปกรรมท้องถิ่น จังหวัด เมื่อถูกคุกคามทั้งจากภัยธรรมชาติและมนุษย์

หน่วยงานรับผิดชอบหลัก ได้แก่ สำนักงานนโยบายและแผนทรัพยากรธรรมชาติและสิ่งแวดล้อม กรมศิลปากร กรมทรัพยากรธรณี และกรมส่งเสริมการปกครองท้องถิ่น

ข้อเสนอแนะเชิงนโยบาย

๑) ผลักดันให้การอนุรักษ์สิ่งแวดล้อมธรรมชาติและศิลปกรรมเป็นส่วนหนึ่งของแผนพัฒนาท้องถิ่น เพื่อเป็นการ ขับเคลื่อนงานอนุรักษ์สิ่งแวดล้อมธรรมชาติและศิลปกรรมเป็นไปอย่างยั่งยืน

หน่วยงานรับผิดชอบหลัก ได้แก่ สำนักงานนโยบายและแผนทรัพยากรธรรมชาติและสิ่งแวดล้อม กรมทรัพยากรธรณี และกรมส่งเสริมการปกครองท้องถิ่น

๒) สนับสนุนให้มีการจัดทำเกณฑ์การรักษาคุณภาพสิ่งแวดล้อมแหล่งธรรมชาติอันควรอนุรักษ์รายประเภทให้ครบ ๑๐ ประเภท พร้อมดำเนินการประเมินตามเกณฑ์การรักษาคุณภาพสิ่งแวดล้อมแหล่งธรรมชาติอันควรอนุรักษ์ให้ครอบคลุม ทุกแหล่ง

หน่วยงานรับผิดชอบหลัก ได้แก่ สำนักงานนโยบายและแผนทรัพยากรธรรมชาติและสิ่งแวดล้อม

๓) เสนอคณะรัฐมนตรีเพื่อประกาศแหล่งธรรมชาติอันควรอนุรักษ์เพิ่มเติม จาก พ.ศ. ๒๕๓๒ ให้ครอบคลุมแหล่ง ที่มีอยู่ในปัจจุบัน รวมทั้งสนับสนุนการจัดทำระบบฐานข้อมูลแหล่งธรรมชาติและศิลปกรรม

หน่วยงานรับผิดชอบหลัก ได้แก่ สำนักงานนโยบายและแผนทรัพยากรธรรมชาติและสิ่งแวดล้อม



ร<mark>ูปที่ ๒.๓๗</mark> แรงขับเคลื่อน แรงกดดัน สถานการณ์ ผลกระทบ และการตอบสนอง: สิ่งแวดล้อมธรรมชาติและศิลปกรรม

ปัจจัยขับเคลื่อน (Driving Force: D)

- การเติบโตทางเศรษฐกิจ
- การขยายตัวทางการท่องเที่ยวและพัฒนา แหล่งท่องเที่ยว



การตอบสนอง (Response: R)

- หน่วยงานในพื้นที่ติดตามประเมินผลคุณภาพ
 สิ่งแวดล้อมแหล่งธรรมชาติอันควรอนุรักษ์
- ปรับปรุงแผนผังแม่บทการอนุรักษ์และพัฒนาบริเวณ กรุงรัตนโกสินทร์
- ขับเคลื่อนการดำเนินงานอนุรักษ์และพัฒนาเมืองเก่า โดยสนับสนุนเมืองเก่า ๒๔ เมือง ที่ได้ประกาศเขต พื้นที่เมืองเก่าแล้ว จัดทำแผนแม่บทและผังแม่บท การอนุรักษ์และพัฒนาเมืองเก่า
- จัดทำข้อเสนอเชิงนโยบายการอนุรักษ์และฟื้นฟู ย่านชุมชนเก่า และระบบฐานข้อมูลสารสนเทศอาคาร พื้นถิ่น อันควรอนุรักษ์ในย่านชุมชนเก่า
- จัดทำแผนที่นำทาง (Road Map) การอนุรักษ์ สิ่งแวดล้อมธรรมชาติและศิลปกรรมแห่งชาติ ระยะ ๒๐ ปี (พ.ศ. ๒๕๖๑-๒๕๗๙)
- พัฒนาแผนที่ครอบคลุมการอนุรักษ์และการใช้
 ประโยชน์พื้นที่แหล่งมรดกโลก
- จัดส่งเอกสารรายงานสถานภาพการอนุรักษ์
 ที่เป็นปัจจุบัน และแผนการดำเนินงานที่เกี่ยวข้อง
 ต่อศูนย์มรดกโลก



ปัจจัยกดดัน (Pressure: P)

- การสร้างสิ่งอำนวยความสะดวกรองรับ การท่องเที่ยว
- ภัยธรรมชาติและภัยจากการกระทำ ของมนุษย์
- กระแสท่องเที่ยวเชิงอนุรักษ์



สถานการณ์ (State: S)

- แหล่งธรรมชาติอันควรอนุรักษ์
 ประเภทภูเขา น้ำตก ธรณีสัณฐานและ
 ภูมิลักษณวรรณา และถ้ำ ส่วนใหญ่
 อยู่ในเกณฑ์การรักษาคุณภาพ
 สิ่งแวดล้อมในระดับดี
- อุทยานธรณีสตูล ได้รับการประกาศ จากยูเนสโกให้เป็นอุทยานธรณีโลก
- การประกาศเขตพื้นที่เมืองเก่าเพิ่มขึ้น



ผลกระทบ (Impact: I)

- สิ่งปลูกสร้างที่ไม่เหมาะสมและการเปลี่ยนแปลง ทางภายภาพกระทบต่อทัศนียภาพและคุณค่าของ แหล่งธรรมชาติและศิลปกรรมบางแห่ง
- ขาดความรู้ ความตระหนัก การมีส่วนร่วม และการรับรู้ในคุณค่าของแหล่งศิลปกรรม และบริเวณโดยรอบ



മ.ഉഉ

การเปลี่ยนแปลงสภาพภูมิอากาศและภัยพิบัติ

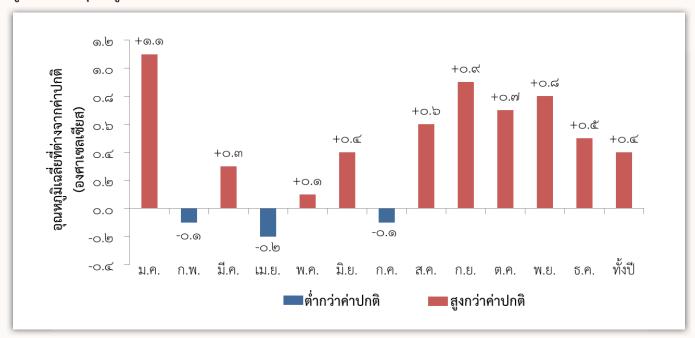
๒.๑๑.๑ การเปลี่ยนแปลงสภาพภูมิอากาศ

๑) สถานการณ์

๑.๑) การเปลี่ยนแปลงของอุณหภูมิ

ใน พ.ศ. ๒๕๖๐ ประเทศไทยมีอุณหภูมิเฉลี่ยทั้งปีสูงกว่าค่าปกติ ๐.๔ องศาเซลเซียส ต่ำกว่า พ.ศ. ๒๕๕๘ ซึ่งมีอุณหภูมิเฉลี่ยสูงกว่าปกติ ๑.๐ องศาเซลเซียส เนื่องจาก มีปริมาณฝนตกนอกฤดูมากผิดปกติส่งผลให้ประเทศไทยมี อุณหภูมิต่ำลงจนมีอากาศหนาวเป็นช่วงๆ ส่วนมากในเดือนธันวาคมและมกราคม ส่วนช่วงฤดูร้อนเริ่มต้นช้ำกว่าปกติประมาณ ๒ สัปดาห์ โดยเริ่มต้นเมื่อวันที่ ๓ มีนาคม ถึงสิ้นสุดกลางเดือนพฤษภาคม ทำให้ตลอดทั้งฤดูร้อน ใน พ.ศ. ๒๕๖๐ อากาศ ไม่ร้อนมากนักและมีอุณหภูมิเฉลี่ยในช่วงเดือนเมษายนต่ำกว่าค่าปกติในเกือบทุกภาค ขณะที่ในฤดูฝนมีอุณหภูมิเฉลี่ยสูงกว่า ค่าปกติเกือบตลอดฤดู (รูปที่ ๒.๓๘) ทั้งนี้ เมื่อพิจารณาในช่วง พ.ศ. ๒๕๕๕-๒๕๖๐ อุณหภูมิเฉลี่ยทั้งปีของประเทศไทย มีแนวโน้มที่ต่างจากค่าปกติลดลง (รูปที่ ๒.๓๘) (กรมอุตุนิยมวิทยา, ๒๕๖๑ก)

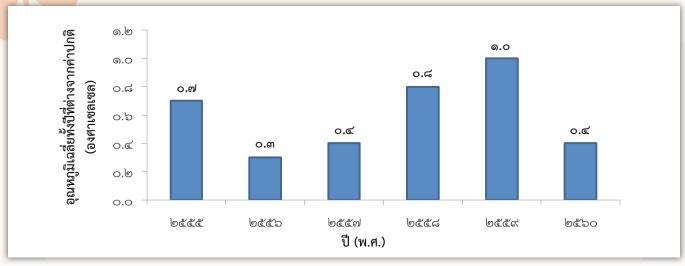
รูปที่ ๒.๓๘ อุณหภูมิเฉลี่ยรายเดือนและรายปีของประเทศไทยที่ต่างจากค่าปกติ พ.ศ. ๒๕๖๐



หมายเหตุ: ค่าปกติ คือ ค่าเฉลี่ยของข้อมูลอุตุนิยมวิทยาในคาบ ๓๐ ปี ซึ่งกรมอุตุนิยมวิทยาใช้ค่าเฉลี่ยตั้งแต่ พ.ศ. ๒๕๒๔-๒๕๕๓ ที่มา: กรมอุตุนิยมวิทยา (๒๕๖๑ก)



รูปที่ ๒.๓๙ อุณหภูมิเฉลี่ยทั้งปีของประเทศไทยที่ต่างจากค่าปกติ พ.ศ. ๒๕๕๕-๒๕๖๐

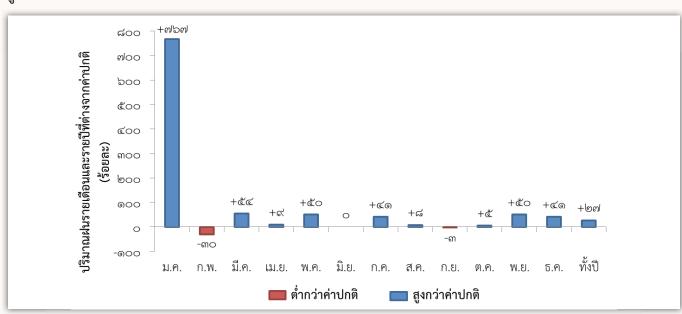


หมายเหตุ: ค่าปกติ คือ ค่าเฉลี่ยของข้อมูลอุตุนิยมวิทยาในคาบ ๓๐ ปี ซึ่งกรมอุตุนิยมวิทยาใช้ค่าเฉลี่ยตั้งแต่ พ.ศ. ๒๕๒๔-๒๕๕๓ ที่มา: กรมอุตุนิยมวิทยา (๒๕๖๑ก)

๑.๒) ปริมาณน้ำฝนเฉลี่ย

ใน พ.ศ. ๒๕๖๐ ประเทศไทยมีปริมาณฝนเฉลี่ยทั้งปี สูงกว่าค่าปกติ ประมาณ ร้อยละ ๒๗ เพิ่มขึ้นจาก พ.ศ. ๒๕๕๙ ที่มีปริมาณสูงกว่าค่าปกติ ประมาณ ร้อยละ ๘ เนื่องจากสภาวะอากาศมีความผันแปรผิดไปจากปกติมาก โดยเกือบทุกภาคของประเทศไทยมีฝนตกชุกหนาแน่นเกือบตลอดปี โดยฤดูฝนปีนี้เริ่มต้นตามปกติแต่สิ้นสุดช้ากว่าปกติ ประมาณ ๑ สัปดาห์ และตกเกือบต่อเนื่องตลอดทั้งฤดู อีกทั้ง ในช่วงนอกฤดูฝนซึ่งปกติจะมีฝนน้อยแต่ในปีนี้มีฝนมากผิดปกติ ทั้งนี้ ปริมาณน้ำฝนรายเดือนมีปริมาณต่ำกว่าค่าปกติในเดือนกุมภาพันธ์ และกันยายน สำหรับเดือนอื่นๆ มีปริมาณน้ำฝน สูงกว่าค่าปกติ โดยเฉพาะเดือนมกราคมที่มีปริมาณน้ำฝนสูงที่สุด ซึ่งสูงกว่าค่าปกติ ร้อยละ ๗๖๗ (รูปที่ ๒.๔๐) (กรมอุตุนิยมวิทยา, ๒๕๖๑ก)

รูปที่ ๒.๔๐ ปริมาณฝนรายเดือนและรวมทั้งปีของประเทศไทย พ.ศ. ๒๕๖๐ ที่ต่างจากค่าปกติ (ร้อยละ)



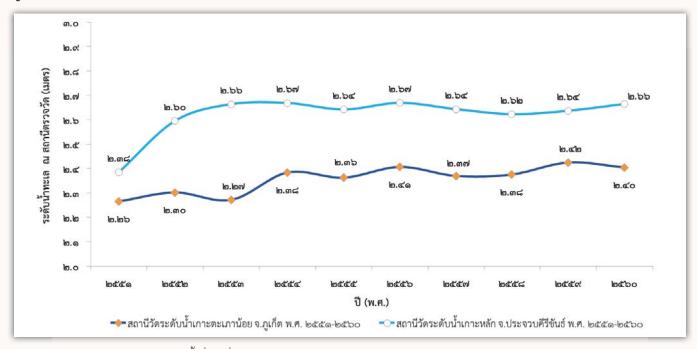
หมายเหตุ: ค่าปกติ คือ ค่าเฉลี่ยของข้อมูลอุตุนิยมวิทยาในคาบ ๓๐ ปี ซึ่งกรมอุตุนิยมวิทยาใช้ค่าเฉลี่ยตั้งแต่ พ.ศ. ๒๕๒๔-๒๕๕๓ ที่มา: กรมอุตุนิยมวิทยา (๒๕๖๑ก)



๑.๓) ระดับน้ำทะเล

ใน พ.ศ. ๒๕๖๐ ประเทศไทยมีค่าเฉลี่ยระดับน้ำทะเลที่ตรวจวัด ณ สถานีเกาะหลักจังหวัดประจวบคีรีขันธ์ สูงกว่าระดับทะเลปานกลาง ๒.๖๖ เมตร เพิ่มขึ้นจาก พ.ศ. ๒๕๕๙ ที่มีค่าเฉลี่ยระดับน้ำทะเลสูงกว่าระดับทะเลปานกลาง ๒.๖๔ เมตร ในขณะที่ ค่าเฉลี่ยระดับน้ำทะเลที่ตรวจวัด ณ สถานีเกาะตะเภาน้อย จังหวัดภูเก็ต สูงกว่าระดับทะเลปานกลาง ๒.๔๐ เมตร ลดลงจาก พ.ศ. ๒๕๕๙ ที่มีค่าเฉลี่ยระดับน้ำทะเลสูงกว่าระดับทะเลปานกลาง ๒.๔๒ เมตร ทั้งนี้ เมื่อพิจารณา ในช่วง พ.ศ. ๒๕๕๑-๒๕๖๐ ระดับน้ำทะเลเฉลี่ยของสถานีตรวจวัดทั้งสองแห่งมีแนวโน้มเพิ่มขึ้น (รูปที่ ๒.๔๑) (กรมอุทกศาสตร์, ๒๕๖๑)

รูปที่ ๒.๔๑ ค่าเฉลี่ยระดับน้ำทะเล ณ สถานีตรวจวัด พ.ศ. ๒๕๕๑-๒๕๖๐



หมายเหตุ: ความสูงคิดจากศูนย์บรรทัดน้ำซึ่งอยู่ต่ำกว่าระดับทะเลปานกลาง ๒.๕๐ เมตร ที่มา: กรมอุทกศาสตร์ (๒๕๖๑)

๑.๔) การปล่อยก๊าซเรือนกระจก

ประเทศไทยมีการปล่อยก๊าซเรือนกระจกจากกิจกรรมต่างๆ ใน พ.ศ. ๒๕๕๖ มีปริมาณทั้งหมด ๓๑๘.๖๖ ล้านตันคาร์บอนไดออกไซด์เทียบเท่า ลดลงจาก พ.ศ. ๒๕๕๕ ที่มีปริมาณทั้งหมด ๓๒๔.๗๘ ล้านตันคาร์บอนไดออกไซด์ เทียบเท่า โดยภาคพลังงานปล่อยก๊าซเรือนกระจกมากที่สุด มีปริมาณ ๒๓๖.๙๔ ล้านตันคาร์บอนไดออกไซด์เทียบเท่า เมื่อรวมส่วนที่เกิดจากแหล่งปล่อยและส่วนที่ดูดกลับ พบว่า มีปริมาณทั้งหมด ๒๓๒.๕๖ ล้านตันคาร์บอนไดออกไซด์เทียบเท่า ทั้งนี้ เมื่อพิจารณาในช่วง พ.ศ. ๒๕๔๗-๒๕๕๖ พบว่า ปริมาณการปล่อยก๊าซเรือนกระจกทั้งหมดของประเทศไทย เมื่อรวม ส่วนที่เกิดจากแหล่งปล่อยและส่วนที่ดูดกลับมีแนวโน้มลดลง (ตารางที่ ๒.๓๔) (Office of Natural Resources and Environmental Policy and Planning, 2018)

ระดับทะเลปานกลาง (Mean Sea Level) หมายถึง ความสูงของพื้นดินเหนือค่าเฉลี่ยของระดับน้ำทะเล ค่าเฉลี่ยของระดับน้ำทะเล คำนวณได้จาก ผลของการตรวจระดับน้ำขึ้นและน้ำลงในที่ใดที่หนึ่ง ซึ่งได้บันทึกติดต่อกันไว้เป็นระยะเวลานาน ในประเทศไทยมีการหาค่าเฉลี่ยของระดับน้ำทะเลจาก ผลการบันทึกระดับน้ำขึ้นและน้ำลงที่เกาะหลัก จังหวัดประจวบคีรีขันธ์ (สำนักงานราชบัณฑิตยสภา, ๒๕๕๐)

<mark>ตารางที่ ๒</mark>.๓๔ ปริมาณการปล่อยก๊าซเรือนกระจกทั้งหมดของประเทศไทย แยกตามภาคการผลิต พ.ศ. ๒๕๔๗-๒๕๕๖

หน่วย : ล้านตันคาร์บอนไดออกไซด์เทียบเท่า (MtCO₂eq)

กิจกรรม	ปริมาณการปล่อยก๊าซเรือนกระจก										
	ନ୍ଧଝ୍ଟଣ	೯೯೯	୭୯୯୯	pa ඥ ල O	<u>කඳඳ</u> ෙ	<u>මඥ්</u> දුම	<u>ක</u> ඳඳ	೯೯೯೯	<u></u> මඳඳඳ	<u></u> ඔඳුඳුව	
ภาคพลังงาน	ම ○⊄.0෧	മെ. മാ	୭୦୦.ଖଝ	ල්ව නීමෙම	මබේ.බය්	එය.තමේ	ල්ක.ටකම	ಶಿಶಿನ.ಜೆಡ	७ ₡०.००	මකව.ස්ල්	
ภาคกระบวนการ อุตสาหกรรมและ การใช้ผลิตภัณฑ์	ଉଖ.๔๒	ଉଝ.୭๔	%೦.೦೮	මට.ටම	ೂ ಡ.ಡ೦	ඉය. වරේ	ೂ ಡ.៧೦	ඉස්.හි	ଉ ଝ.୦ଝ	ಂಡ. ಜಡ	
ภาคเกษตร	๔๔.๙๓	ක්ම.ජන	€៦.€೦	೬೦.ಇದ	໕໑.୦୦	๕७.७๔	ළුමඔම	ී ල්	೬೮.೨೩	ತಿಂ.ದಿ	
ภาคการใช้ประโยชน์ ที่ดิน การเปลี่ยนแปลง การใช้ประโยชน์ที่ดิน และป่าไม้	-ଭମ୍ପ./୭๕	-๕๑.๕๕	-ଝ୍ଲ.ଝ୍๗	-b0.ce	-්ටෙද්. ආලේ	-bd.dd−	- පේ. ම්ප	-୩୦.ଝଝ	-ಡ๔.ಡ๔	-ಡ៦.๑೦	
ภาคของเสีย	ବାଚ.ଖମ	තන.ඔබ	୭୩.୩๕	ଉ ଝ୍.ଉଡ	©.O€	୭୯.୯୩	୭୩.ଝଝ	ଉଚ୍ଚ.ଖାଶ	රෙ.0ම	๑๑.๘๓	
ทั้งหมด (ไม่รวม ภาคการใช้ประโยชน์ ที่ดิน การเปลี่ยนแปลง การใช้ประโยชน์ที่ดิน และป่าไม้)	ම්භ්ස්.මෙහ	්ෂයෝ.න්ණ	ಶ ಜರಂ.ಜಡ	ຓ໐ ໑.໐៦	៣០៣.០៣	೯೦೯.೯៦	ണേഭ്.ଟୋଅ	ണെട്. ഇനി	බා ම ේ . ත් ය	ශයේ. විවි	
ทั้งหมด (รวมภาค การใช้ประโยชน์ที่ดิน การเปลี่ยนแปลง การใช้ประโยชน์ที่ดิน และป่าไม้)	ක්ත.යයේ	මාගේ මාගේ	කසාන් දේක	ଅଟ୍ଠ.ଝିଝ	මුසාභ්. විශ්	්ෂකභ්.භ්භ්	කඳ ය.වව	ിമ≪ണം.ണണ	ഇണെൽ. ഏള്	ඕ.ෙරීට	

ที่มา: Office of Natural Resources and Environmental Policy and Planning (2018)

๒) ผลกระทบ

การเปลี่ยนแปลงสภาพภูมิอากาศ ทำให้เกิดการเปลี่ยนแปลงของอุณหภูมิ ปริมาณน้ำฝน ระดับน้ำทะเล และ การกัดเซาะชายฝั่ง ดังนั้น จึงทำให้มีผลกระทบต่อการดำเนินชีวิตของมนุษย์ ทรัพยากร ระบบนิเวศ รวมถึงการประกอบอาชีพ และสภาพเศรษฐกิจ ดังนี้

๒.๑) ระบบเกษตร

ในช่วงเดือนสิงหาคม ๒๕๖๑ ประเทศไทยมีฝนฟ้าคะนองร้อยละ ๔๐-๖๐ ของพื้นที่ มีฝนตกหนัก เป็นบางแห่ง อุณหภูมิต่ำสุด ๒๕-๒๘ องศาเซลเซียส อุณหภูมิสูงสุด ๓๐-๓๔ องศาเซลเซียส ทำให้เกิดการระบาดของโรค เช่น โรคเหี่ยว โรคแอนแทรคโนส หรือโรคกุ้งแห้ง และโรคใบจุด เป็นต้น และแมลงศัตรูพืช เช่น ด้วงเจาะผลสละ เป็นต้น ส่งผล ทำให้ผลผลิตทางการเกษตรเสียหาย (กรมวิชาการเกษตร, ๒๕๖๑) ทั้งนี้ การเปลี่ยนแปลงของสภาพดิน ฟ้า อากาศ ทั้งฤดูกาล ที่ผันผวน ความร้อน ความหนาว และปริมาณน้ำฝนที่เปลี่ยนไป ส่งผลต่อการทำเกษตรบนพื้นที่สูงของอำเภอแม่แจ่ม โดยเฉพาะเมื่อปริมาณน้ำลดลง ทำให้ลำห้วยเล็กๆ แห้งขอด มีน้ำเฉพาะฤดูฝน บางครั้งน้ำมีลักษณะสีแดงเป็นตะกอน เนื่องจาก ดินเสื่อมโทรมไม่สามารถอุ้มน้ำไว้ได้ ซึ่งเสี่ยงต่อการเกิดภัยพิบัติดินถล่ม และน้ำปาใหลหลาก (สำนักข่าวสิ่งแวดล้อม, ๒๕๖๑)

๒.๒) ระบบนิเวศและความหลากหลายทางชีวภาพ

การเปลี่ยนแปลงสภาพภูมิอากาศส่งผลกระทบต่อทั้งธรรมชาติและมนุษย์ พืช และสัตว์ต่างชนิดพันธุ์ มีการตอบสนองต่อการเปลี่ยนแปลงสภาพภูมิอากาศที่แตกต่างกัน ทั้งในแง่วิธีการและเวลา สิ่งแรก คือ การอพยพย้ายถิ่นฐาน สภาพอากาศที่อุ่นขึ้นจะทำให้การกระจายตัวของพันธุ์พืชและสัตว์เปลี่ยนแปลงไป เช่น การเคลื่อนย้ายถิ่นของชนิดพันธุ์ใด ชนิดพันธุ์หนึ่งไปยังพื้นที่ที่เราไม่เคยพบมาก่อน หรือการหายไปของชนิดพันธุ์ในพื้นที่ที่เคยอยู่อาศัย รวมไปถึงการผสมพันธุ์ และพฤติกรรมอีกหลายอย่างในพืชและสัตว์ หากชนิดพันธุ์ใดไม่สามารถเผชิญกับผลกระทบก็อาจนำไปสู่การสูญพันธุ์ เป็นต้น (กรมป่าไม้, ๒๕๕๘)

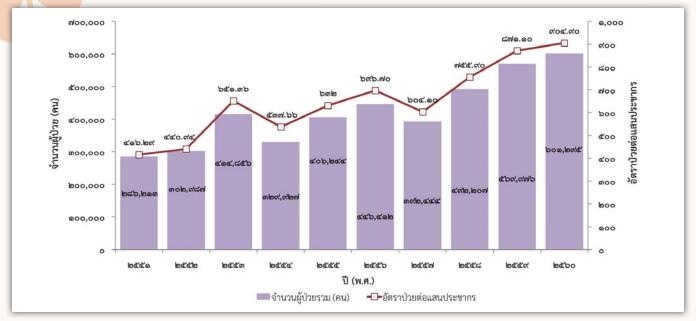
ใน พ.ศ. ๒๕๖๑ คณะกรรมการระหว่างรัฐบาลว่าด้วยเรื่องการเปลี่ยนแปลงสภาพภูมิอากาศ (Intergovernmental Panel on Climate Change: IPCC) รายงานว่า หากสภาพภูมิอากาศมีการเปลี่ยนแปลง บริเวณ เขตศูนย์สูตรจะมีปริมาณฝนและอุณหภูมิสูงขึ้น ระบบนิเวศป่าไม้ในเขตร้อนชื้นและกึ่งร้อนชื้นที่ประกอบด้วยความหลากหลาย ทางชีวภาพมากมายจะอยู่ในสภาพที่เปราะบางและได้รับผลกระทบ นอกจากนี้ การเปลี่ยนแปลงสภาพภูมิอากาศยังมีผล ทำให้ปริมาณฝนและความแห้งแล้งผิดปกติไปจากเดิม ดังนั้น ระบบนิเวศธรรมชาติ โดยเฉพาะระบบนิเวศป่าไม้ ซึ่งเป็นแหล่ง ทุนทางธรรมชาติที่สำคัญของประเทศไทย อาจมีการเปลี่ยนแปลงไป เนื่องจากผลกระทบของการเปลี่ยนแปลงสภาพ ภูมิอากาศที่เกิดขึ้น เมื่อระบบนิเวศป่าไม้ได้รับการรบกวนจะส่งผลต่อระบบสังคมพืช แหล่งที่อยู่อาศัย และแหล่งอาหารของ สัตว์ป่า และในภาพรวมต่อความหลากหลายทางชีวภาพของทั้งพืชและสัตว์ที่อยู่ในท้องถิ่นนั้น นอกจากนี้ หากสิ่งที่มีชีวิต และ ปัจจัยทางกายภาพเหนือพื้นผิวดินมีการเปลี่ยนแปลงก็จะส่งผลต่อคุณสมบัติของดิน และองค์ประกอบของดินในเรื่องของ การหมุนเวียนคาร์บอน ความชุ่มชื้น และอินทรียวัตถุต่างๆ สิ่งเหล่านี้มีผลสะท้อนกลับต่อสังคมพืชพันธุ์ต่างๆ (กรมป่าไม้, ๒๕๖๑)

๒.๓) ด้านสุขภาพ

การเปลี่ยนแปลงสภาพภูมิอากาศ เป็นสิ่งคุกคามสุขภาพประเด็นหนึ่งที่ส่งผลกระทบต่องานสาธารณสุข ถึงแม้ผลกระทบทางสุขภาพดังกล่าว จะเป็นสิ่งที่เคยเกิดขึ้นมาแล้วในอดีต แต่การเกิดเหตุการณ์นั้นอาจจะมีความถี่และ ความรุนแรงเพิ่มมากขึ้น เช่น ปัญหาความแห้งแล้ง อุทกภัย คลื่นความร้อน และเหตุการณ์สภาพอากาศที่รุนแรง เป็นต้น นอกจากนี้ ยังส่งผลกระทบทางลบต่องานสาธารณสุขทางอ้อม โดยเป็นผลที่เกิดจากภาคการเกษตร การเข้าถึงน้ำสะอาด การกระจายตัวของโรคติดเชื้อ ซึ่งมีผลกระทบต่อสุขภาพ โดยเฉพาะประชากรกลุ่มเสี่ยงที่อ่อนไหว เช่น เด็กอ่อน ผู้สูงอายุ ผู้ป่วยเรื้อรัง และผู้ที่ถูกทอดทิ้ง อีกทั้งอุณหภูมิที่สูงขึ้นทำให้เสี่ยงต่อการเกิดภาวะเครียด และโรคลมแดด เป็นต้น (กรมอนามัย, ๒๕๕๙)

ทั้งนี้ จากสถิติจำนวนและอัตราผู้ป่วยด้วยโรคเฝ้าระวัง มีโรคที่ต้องเฝ้าระวังเกิดขึ้นหลายชนิด ซึ่งสาเหตุ หนึ่งมาจากการเปลี่ยนแปลงสภาพภูมิอากาศ โดยกรมควบคุมโรค ระบุโรคที่ต้องเฝ้าระวังอย่างใกล้ชิด ใน พ.ศ. ๒๕๖๐ คือ ไข้หวัดใหญ่ อหิวาตกโรค โรคมือ เท้า ปาก ไข้เลือดออก และไข้กาฬหลังแอ่น ซึ่งพบว่า มีจำนวนผู้ป่วยด้วยโรคเฝ้าระวังสูงสุด ๖๐๑,๒๙๕ ราย คิดเป็นอัตราการเจ็บป่วย ๙๐๙.๙๐ ต่อประชากรแสนคน เพิ่มขึ้นจาก พ.ศ. ๒๕๕๙ ซึ่งมีจำนวนผู้ป่วยด้วยโรคเฝ้าระวัง ๕๖๙,๙๗๖ ราย คิดเป็นอัตราการเจ็บป่วย ๘๗๑.๑๐ ต่อประชากรแสนคน ทั้งนี้ โรคที่มีผู้ป่วยมากที่สุด ได้แก่ โรคปอดอักเสบ มีจำนวนผู้ป่วย ๒๖๗,๗๙๑ ราย คิดเป็นอัตราการเจ็บป่วย ๔๐๒.๙๓ ต่อประชากรแสนคน และโรคมือ เท้า ปาก มีจำนวนผู้ป่วย ๑๙๗,๘๑๑ ราย คิดเป็นอัตราการเจ็บป่วย ๒๙๗.๖๙ ต่อประชากรแสนคน และโรคมือ เท้า ปาก มีจำนวนผู้ป่วย ๗๐,๑๘๙ ราย คิดเป็นอัตราการเจ็บป่วย ๑๐๕.๖๓ ต่อประชากรแสนคน เมื่อพิจารณา ในช่วง พ.ศ. ๒๕๕๑-๒๕๖๐ อัตราผู้ป่วยด้วยโรคเฝ้าระวังมีแนวโน้มสูงขึ้น (รูปที่ ๒.๔๒) (กระทรวงสาธารณสุข, ๒๕๖๑)

รู<mark>ปที่ ๒.๔๒</mark> อัตราผู้ป่วยด้วยโรคเฝ้าระวัง พ.ศ. ๒๕๕๑-๒๕๖๐



หมายเหตุ: ผู้ป่วยโรคเฝ้าระวัง หมายถึง โรคติดต่อหรือกลุ่มอาการที่มีผลกระทบต่อสุขภาพอนามัยของประชาชนอย่างรุนแรงกว้างขวาง แพร่ระบาด ในกลุ่มคน หรือชุมชนได้อย่างรวดเร็ว

ที่มา: กระทรวงสาธารณสุข (๒๕๖๑)

๓) การดำเนินงาน

หน่วยงานที่เกี่ยวข้องได้มีการดำเนินงานเพื่อบริหารจัดการการเปลี่ยนแปลงสภาพภูมิอากาศ ดังนี้

- ๓.๑) สำนักงานนโยบายและแผนทรัพยากรธรรมชาติและสิ่งแวดล้อม และหน่วยงานที่เกี่ยวข้อง ดำเนินการ ขับเคลื่อนแผนแม่บทรองรับการเปลี่ยนแปลงสภาพภูมิอากาศ พ.ศ. ๒๕๕๘-๒๕๘๓ ดังนี้
- (๑) ดำเนินโครงการสนับสนุนการพัฒนาและดำเนินงานด้านนโยบายการเปลี่ยนแปลงสภาพภูมิอากาศ ของไทย เพื่อขับเคลื่อนนโยบายด้านการเปลี่ยนแปลงสภาพภูมิอากาศไปสู่การปฏิบัติในพื้นที่ โดยใน พ.ศ. ๒๕๕๗-๒๕๖๐ ได้จัดฝึกอบรมการจัดทำแผนปฏิบัติการรองรับการเปลี่ยนแปลงสภาพภูมิอากาศและการบูรณาการประเด็นการเปลี่ยนแปลง สภาพภูมิอากาศเข้าสู่กระบวนการจัดทำแผนในระดับจังหวัดและแผนพัฒนาในระดับท้องถิ่น ให้กับบุคลากรในพื้นที่นำร่อง ๑๗ จังหวัด ๓๒ เทศบาล โดยคำนึงถึงความสอดคล้องกับบริบทและทิศทางการพัฒนาของแต่ละพื้นที่ พร้อมทั้งได้ ถอดบทเรียนการดำเนินการและจัดทำคู่มือการจัดทำแผนปฏิบัติการรองรับการเปลี่ยนแปลงสภาพภูมิอากาศสำหรับท้องถิ่น และโครงการในระยะที่ ๒ พ.ศ. ๒๕๖๑-๒๕๖๔ จะขยายพื้นที่ดำเนินงานในอีก ๖๐ จังหวัด โดยเน้นการฝึกอบรมให้กับ เจ้าหน้าที่ในหน่วยงานที่เกี่ยวข้องทั้งระดับภาคและระดับจังหวัด
- (๒) จัดทำแผนที่นำทางการลดก๊าซเรือนกระจกของประเทศ พ.ศ. ๒๕๖๔-๒๕๗๓ เพื่อเป็นกรอบ การดำเนินงานนำไปสู่การบรรลุเป้าหมายการลดก๊าซเรือนกระจกของประเทศที่ร้อยละ ๒๐ ภายใน พ.ศ. ๒๕๗๓ โดยดำเนินการใน ๓ สาขาหลัก ได้แก่ สาขาพลังงานและขนส่ง สาขากระบวนการทางอุตสาหกรรมและการใช้ผลิตภัณฑ์ และ สาขาการจัดการของเสีย รวมทั้งอยู่ระหว่างจัดทำ (ร่าง) แผนปฏิบัติการสนับสนุนการดำเนินงานตามแผนที่นำทางการลด ก๊าซเรือนกระจกของประเทศ (Supportive Action Plan for Thailand's NDC Roadmap on Mitigation) เพื่อสนับสนุน ศักยภาพของหน่วยงานที่เกี่ยวข้องในการดำเนินงานลดก๊าซเรือนกระจกตามแผนที่นำทางๆ นอกจากนี้ หน่วยงานรับผิดชอบ หลักในแต่ละสาขาตามแผนที่นำทางๆ อยู่ระหว่างจัดทำแผนปฏิบัติการลดก๊าซเรือนกระจกของหน่วยงาน ซึ่งจะแล้วเสร็จ ภายใน พ.ศ. ๒๕๖๑ (สำนักงานนโยบายและแผนทรัพยากรธรรมชาติและสิ่งแวดล้อม, ๒๕๖๑)

(๓) ขับเคลื่อนการดำเนินการลดก๊าซเรือนกระจกที่เหมาะสมของประเทศ (Nationally Appropriate Mitigation Actions: NAMAs) ในภาคพลังงานและขนส่งที่ร้อยละ ๗-๒๐ ภายใน พ.ศ. ๒๕๖๓ (ค.ศ. ๒๐๒๐) เทียบเคียงกับ กรณีพื้นฐาน (Business as Usual: BAU) ซึ่งเป็นการแสดงจุดยืนและเผยแพร่ให้ประชาคมโลกได้รับทราบถึงการที่ ประเทศไทยมีส่วนร่วมกับประชาคมโลกในการแก้ไขปัญหาการเปลี่ยนแปลงสภาพภูมิอากาศ อีกทั้งยังเปิดโอกาสของ ประเทศไทยในการขอรับการสนับสนุนระหว่างประเทศ (International Support) ด้านการเงิน เทคโนโลยี และการ เสริมสร้างศักยภาพ จากประเทศพัฒนาแล้วและแหล่งทุนระหว่างประเทศ การดำเนินงาน NAMAs ยังเป็นกรอบการ ดำเนินงานระดับนโยบายของประเทศ ให้หน่วยงานที่เกี่ยวข้องสามารถนำเรื่อง NAMAs ไปสนับสนุนการดำเนินนโยบายและ แผนที่มีผลประโยชน์ร่วมเป็นการลดก๊าซเรือนกระจกได้ ทั้งนี้ ผลจากการลดก๊าซเรือนกระจกจากภาคพลังงานจาก ๙ มาตรการ พบว่า ใน พ.ศ. ๒๕๕๘ ประเทศไทยสามารถลดก๊าซเรือนกระจกที่ลดได้จากกรณีฐาน พ.ศ. ๒๕๖๓ (สำนักงานนโยบายและแผน ทรัพยากรธรรมชาติและสิ่งแวดล้อม, ๒๕๖๑)

(๔) จัดทำ (ร่าง) แผนการปรับตัวต่อการเปลี่ยนแปลงสภาพภูมิอากาศแห่งชาติ (The National Adaptation Plan: NAP) เพื่อเป็นกรอบการดำเนินงานด้านการปรับตัวต่อการเปลี่ยนแปลงสภาพภูมิอากาศของประเทศ โดยอยู่ระหว่างการนำ (ร่าง) แผนการปรับตัวๆ ไปทดลองปฏิบัติในพื้นที่นำร่อง ๔ พื้นที่ ได้แก่ จังหวัดเชียงราย จังหวัด อุดรธานี กลุ่มจังหวัดลุ่มน้ำเจ้าพระยา และกลุ่มจังหวัดชายฝั่งทะเลอันดามัน ซึ่งเป็นการบูรณาการประเด็นด้านการปรับตัว ต่อผลกระทบจากการเปลี่ยนแปลงสภาพภูมิอากาศเข้าสู่แผนการพัฒนาในระดับพื้นที่ พร้อมทั้งบูรณาการประเด็นด้านการ ปรับตัวต่อการเปลี่ยนแปลงสภาพภูมิอากาศเข้าสู่นโยบาย แผน และยุทธศาสตร์ ในรายสาขานำร่อง ๓ สาขา ได้แก่ ๑) สาขาสาธารณสุข ร่วมกับกรมอนามัย ได้ลงนามในบันทึกข้อตกลงความร่วมมือการบูรณาการเพื่อขับเคลื่อนการดำเนินงาน ด้านการเปลี่ยนแปลงสภาพภูมิอากาศในสาขาสาธารณสุข ๒) สาขาการตั้งถิ่นฐานและความมั่นคงของมนุษย์ ร่วมกับกรมโยธาธิการและผังเมือง ได้ลงนามในบันทึกข้อตกลงความร่วมมือเพื่อสนับสนุนการวางแผนและพัฒนาเชิงพื้นที่ ตามแนวทางการปรับตัวต่อการเปลี่ยนแปลงสภาพภูมิอากาศ และ ๓) สาขาการท่องเที่ยว ร่วมกับกรมการท่องเที่ยว ซึ่งผลจากการดำเนินการดังกล่าว จะนำมาถอดบทเรียนเพื่อจัดทำเป็นแนวทางการบูรณาการการปรับตัวต่อการเปลี่ยนแปลง สภาพภูมิอากาศ และบรรจุใน (ร่าง) แผนการปรับตัวๆ ให้ครบถ้วนสมบูรณ์ต่อไป (สำนักงานนโยบายและแผน ทรัพยากรธรรรมชาติและสิ่งแวดล้อม, ๒๕๖๑)



๓.๒) กระทรวงสาธารณสุข มีการดำเนินงานภายในกระทรวง ได้แก่ (๑) ให้ความสำคัญและกำหนดเป้าหมาย ในการลดผลกระทบต่อสุขภาพจากการเปลี่ยนแปลงสภาพภูมิอากาศ โดยหน่วยงานสาธารณสุขควรเป็นตัวอย่างที่ดีในการ ลดการปล่อยก๊าซเรือนกระจก (๒) พิจารณาประเด็นภูมิอากาศ สุขภาพ และความเท่าเทียมกันในทุกๆ นโยบายและ การดำเนินงานในแผนงานด้านสุขภาพ และประสานข้อมูลแก่หน่วยงานอื่นให้มีการตระหนักถึงประเด็นสุขภาพในแผนงาน โครงการ และกิจกรรมที่เกี่ยวข้องกับการลดและปรับตัวจากปัญหาการเปลี่ยนแปลงสภาพภูมิอากาศ (๓) สร้างความตระหนัก และความรู้แก่บุคคลและหน่วยงานที่เกี่ยวข้อง (๔) พัฒนาระบบติดตาม เฝ้าระวังข้อมูลผลกระทบต่อสุขภาพ (๕) ศึกษาวิจัย และพัฒนาองค์ความรู้ (๖) จัดสรรงบประมาณและทรัพยากรต่างๆ สำหรับการดำเนินงานของหน่วยงานสาธารณสุขร่วมกับ หน่วยงานอื่น ๆ ได้แก่ (๑) ศึกษานโยบาย แผนงาน และกิจกรรมการดำเนินงานของหน่วยงานอื่น เพื่อเสริมประเด็นสุขภาพ (๒) จัดเตรียมชุดข้อมูลเกี่ยวกับประโยชน์ร่วมทางสุขภาพ เพื่อให้ผู้บริหารของหน่วยงานอื่น ๆ ได้รับทราบ และมุ่งหวังให้เกิด การปรับเปลี่ยนแนวคิดเชิงนโยบาย และ (๓) จัดทำแนวทางการดำเนินงานสำหรับหน่วยงานอื่น และจัดเวทีหารือแผนงาน กิจกรรมการดำเนินงาน ในการนำประเด็นสุขภาพ เข้าร่วมในนโยบาย แผนงาน โครงการ หรือกิจกรรมต่างๆ (กรมอนามัย, ๒๕๕๘๙)

๓.๓) กรุงเทพมหานคร มีเป้าหมายในการพัฒนาเพื่อก้าวสู่การเป็น "มหานครแห่งเอเชีย" ใน พ.ศ. ๒๕๗๕ ภายใต้นโยบายและแผนรองรับกับความท้าทายด้านการเตรียมพร้อมรับมือกับการเปลี่ยนแปลงสภาพภูมิอากาศ โดยได้จัดทำ และดำเนินการตามแผนแม่บทกรุงเทพมหานคร ว่าด้วยการเปลี่ยนแปลงสภาพภูมิอากาศ พ.ศ. ๒๕๕๖-๒๕๖๖ ครอบคลุม ๕ ด้าน ได้แก่ การขนส่งที่ยั่งยืนและเป็นมิตรกับสิ่งแวดล้อม การใช้พลังงานอย่างมีประสิทธิภาพและการใช้พลังงานทางเลือก การจัดสรรขยะและการบำบัดน้ำเสียอย่างมีประสิทธิภาพ การวางแผนเมืองสีเขียว และแนวทางการปรับตัวต่อการ เปลี่ยนแปลงสภาพภูมิอากาศ ซึ่งเป็นกรอบการทำงานเพื่อมุ่งสู่การเป็นเมืองคาร์บอนต่ำที่พร้อมรับมือต่อการเปลี่ยนแปลง สภาพภูมิอากาศอันเป็นประโยชน์กับประชาชนโดยตรง โดยกำหนดเป้าหมายลดการปล่อยก๊าซเรือนกระจกให้ได้ร้อยละ ๑๓.๕๗ ของปริมาณคาดการณ์การปล่อยก๊าซเรือนกระจก ใน พ.ศ. ๒๕๖๓ (กรุงเทพมหานคร, ๒๕๖๑)

นอกจากนี้ การบริหารจัดการด้านการเปลี่ยนแปลงสภาพภูมิอากาศ มีความสอดคล้องกับแผนจัดการคุณภาพ สิ่งแวดล้อม พ.ศ. ๒๕๖๐-๒๕๖๔ ในยุทธศาสตร์ที่ ๔ สร้างศักยภาพเพื่อรองรับการเปลี่ยนแปลงสภาพภูมิอากาศและ ภัยธรรมชาติ และส่งเสริมความร่วมมือกับต่างประเทศ ตามกลยุทธที่ ๔.๑ การสร้างความรู้ ความเข้าใจ และพัฒนาศักยภาพ ของประชาชนด้านการลดการปล่อยก๊าซเรือนกระจก กลยุทธ์ที่ ๔.๒ การพัฒนาแผนงานและเพิ่มขีดความสามารถในการปรับตัว ต่อการเปลี่ยนแปลงสภาพภูมิอากาศ และกลยุทธ์ที่ ๔.๓ การพัฒนาความร่วมมือด้านทรัพยากรธรรมชาติและสิ่งแวดล้อม ระหว่างประเทศ

๒.๑๑.๒ ภัยพิบัติจากธรรมชาติ

๑) สถานการณ์

ภัยพิบัติ ใน พ.ศ. ๒๕๖๐ พบว่า เหตุการณ์ภัยพิบัติจากธรรมชาติที่สำคัญ ในประเทศไทย ได้แก่ ธรณีพิบัติภัย จำกงข้อมูลของกรมทรัพยากรธรณี พบว่า เกิดเหตุการณ์ธรณีพิบัติภัย จำนวน ๑๔๘ ครั้ง เพิ่มขึ้นจาก พ.ศ. ๒๕๕๘ ที่มีจำนวน ๔๕ ครั้ง โดยเกิดเหตุการณ์แผ่นดินไหวมากที่สุด จำนวน ๑๐๖ ครั้ง รองลงมา คือ ดินไหล หลุมยุบ หินร่วง ดินถล่ม และรอยแยก ตามลำดับ เมื่อพิจารณาในช่วง พ.ศ. ๒๕๕๑-๒๕๖๐ พบว่า มีแนวโน้มจำนวนครั้งของการเกิด เหตุการณ์ภัยพิบัติเพิ่มขึ้น (ตารางที่ ๒.๓๕) (กรมทรัพยากรธรณี, ๒๕๖๑ก และ๒๕๖๑ข)

[&]quot; ภัยพิบัติ หมายถึง การหยุดชะงักอย่างรุนแรงของการปฏิบัติหน้าที่ของชุมชนหรือสังคมอันเป็นผลมาจากการเกิดภัยทางธรรมชาติหรือเกิดจากมนุษย์ ซึ่งส่งผลต่อชีวิต ทรัพย์สิน สังคม เศรษฐกิจ และสิ่งแวดล้อมอย่างกว้างขวางเกินกว่าความสามารถของชุมชนหรือสังคมที่ได้รับผลกระทบดังกล่าว จะรับมือได้โดยใช้ทรัพยากรที่มีอยู่ (กรมป้องกันและบรรเทาสาธารณภัย, ๒๕๕๓)

۳ ธรณีพิบัติภัย หมายถึง ภัยธรรมชาติที่เกิดจากกระบวนการทางธรณีวิทยา เช่น แผ่นดินไหว สึนามิ หลุมยุบ ดินถล่ม และภูเขาไฟระเบิด เป็นต้น

ตารางที่ ๒.๓๕ เหตุภัยพิบัติธรรมชาติที่เกิดขึ้นในประเทศไทย ในช่วง พ.ศ. ๒๕๕๑-๒๕๖๐

หน่วย : ครั้ง

ปี (พ.ศ.)	ดินถล่ม	ดินไหล	หินร่วง	รอยแยก	หลุบยุบ	ตลิ่งทรุดตัว	แผ่นดินไหว	รวม
ම්ළීල්ම	9	р	e	ଣ	Ъ	b	b	තර
ම්ෂීෂීම	តា	90	9	-	€	-	9	୭๙
මඳ්දීඔ	6	ଉ ଢ	-	Б	୭๔	6	b	હૈહ
ಅ೬೬೬	<u>ଉ</u> ଝ	ලෙව	€	ଉ ଢ	୭୩	9	9	<u>ଉ</u> ଝଝ
මස්ස්ස්	€	ബേ	-	ಜ	ଣ	99	e	ଖଝ
ල්ඛ්රීම	€	©	œ	-	б	តា	ම	ണഠ
୭୯୯୩	હ	ଉ ଢ୍	ම	ල	-	9	ම	ලම
<u> </u>	€	୭୩	€	æ	હ	b	ଶ	
అకికిట	9	୭୩	ප්	ಡ	ಡ	Č	-	ૡૡ
*ಂತ್ರಿತ	p	ଜ୍ୟ	€	9	ಡ	-	රෙම	<u></u>
รวม	අ ඉ	අදුන	୩୭	රේ හ	ಡೂ	ම න්	രബ്	ഠമർ

หมายเหตุ: * เป็นข้อมูลตามปังบประมาณ พ.ศ. ๒๕๖๐

ที่มา: ข้อมูล พ.ศ. ๒๕๕๑-๒๕๕๙ กรมทรัพยากรธรณี (๒๕๖๑ก) ข้อมูล พ.ศ. ๒๕๖๐ กรมทรัพยากรธรณี (๒๕๖๑ข)

ภัยธรรมชาติที่สำคัญที่เกิดขึ้นในประเทศไทย ใน พ.ศ. ๒๕๖๐ มีรายละเอียดดังนี้

๑.๑) ดินไหลหรือดินถล่ม

เกิดเหตุการณ์ดินไหล จำนวน ๒๗ เหตุการณ์ และดินถล่ม ๒ ครั้ง เพิ่มขึ้นจาก พ.ศ. ๒๕๕๙ ที่เกิดดินไหล จำนวน ๑๗ ครั้ง และดินถล่ม จำนวน ๑ ครั้ง โดยส่วนใหญ่เกิดขึ้นในพื้นที่ภาคเหนือ และภาคใต้ เช่น จังหวัดเชียงใหม่ เชียงราย น่าน เพชรบูรณ์ ตรัง ระนอง สุราษฎร์ธานี และนครศรีธรรมราช เป็นต้น (กรมทรัพยากรธรณี, ๒๕๖๑ข)

๑.๒) แผ่นดินไหว

เกิดเหตุการณ์แผ่นดินไหวที่มีศูนย์กลางการเกิดอยู่ในประเทศไทยทั้งหมด ๑๐๖ ครั้ง โดยใน พ.ศ. ๒๕๕๘ ไม่มีรายงานการเกิดแผ่นดินไหว (กรมทรัพยากรธรณี, ๒๕๖๑ข) และมีแผ่นดินไหวครั้งสำคัญที่มีศูนย์กลางการเกิดแผ่นดินไหว อยู่ในประเทศไทย ในพื้นที่จังหวัดต่างๆ ได้แก่ จังหวัดชุมพร เชียงราย เชียงใหม่ ลำพูน และพะเยา (กรมอุตุนิยมวิทยา, ๒๕๖๑ข)

๑.๓) หลุมยุบ

เกิดเหตุการณ์หลุมยุบ จำนวน ๘ ครั้ง เท่ากับใน พ.ศ. ๒๕๕๘ โดยการเกิดหลุมยุบเป็นปรากฏการณ์ ธรรมชาติ ที่ดินยุบตัวเป็นหลุมลึกและมีเส้นผ่านศูนย์กลาง ตั้งแต่ ๑ ถึง ๒๐๐ เมตร ลึกตั้งแต่ ๑ ถึงมากกว่า ๒๐ เมตร เมื่อเริ่ม เกิดปากหลุมมีลักษณะเกือบกลมและมีน้ำอยู่ก้นหลุม ภายหลังน้ำจะกัดเซาะดินก้นหลุมให้กว้างขึ้น ลักษณะคล้ายลูกน้ำเต้า สาเหตุเกิดจากโพรงหินปูนใต้ดิน การสูบน้ำใต้ดินหรือชั้นทรายจะถูกน้ำใต้ดินกัดเซาะ ทั้งนี้ ใน พ.ศ. ๒๕๖๐ เกิดเหตุการณ์ หลุมยุบในจังหวัดนครศรีธรรมราช กาญจนบุรี ระนอง ตรัง สกลนคร หนองบัวลำภู และสตูล (กรมทรัพยากรธรณี, ๒๕๖๑ข)

๑.๔) หินร่วง

เกิดเหตุการณ์หินร่วง จำนวน ๔ ครั้ง ลดลงจาก พ.ศ. ๒๕๕๙ ที่มีจำนวน ๖ ครั้ง โดยเหตุการณ์หินร่วง เป็นปัญหาที่มักเกิดจากการพังทลายของผาสูงเมื่อฝนตกหนัก มักเป็นอันตรายและสร้างความเสียหายบริเวณที่มีถนนตัดผ่าน ทั้งนี้ ใน พ.ศ. ๒๕๖๐ เกิดขึ้นในจังหวัดสุราษฎร์ธานี สตูล และเพชรบุรี (กรมทรัพยากรธรณี, ๒๕๖๑ข)

๑.๕) รอยแยก

เกิดรอยแยก จำนวน ๑ ครั้ง ลดลงจาก พ.ศ. ๒๕๕๙ ที่มีจำนวน ๘ ครั้ง โดยรอยดินแยก มักเกิดขึ้นบน ที่ลาดภูเขาและมีความชันสูง เมื่อเกิดฝนตกหนักจะทำให้ดินอิ่มตัวแต่ยังไม่มีการเคลื่อนตัวลงมาเหมือนการเกิดดินถล่ม ทั้งนี้ ใน พ.ศ. ๒๕๖๐ เกิดขึ้นในจังหวัดแพร่ (กรมทรัพยากรธรณี, ๒๕๖๑ข)

๑.๖) พายุ

เกิดพายุใน พ.ศ. ๒๕๖๐ ตลอดทั้งปี โดยมีพายุหมุนเขตร้อนเคลื่อนเข้าสู่ประเทศไทยโดยตรงในช่วงฤดูฝน จำนวน ๓ ลูก โดยเคลื่อนเข้ามาขณะมีกำลังแรงเป็นพายุโซนร้อน ๒ ลูก คือ พายุโซนร้อน "ตาลัส" (TALAS, 1704) เคลื่อนเข้าสู่ประเทศไทยบริเวณจังหวัดน่าน ในวันที่ ๑๗ กรกฎาคม ๒๕๖๐ และ ไต้ฝุ่น "ทกซูรี" (DOKSURI, 1719) ซึ่งเคลื่อนเข้าบริเวณจังหวัดบึงกาฬ ในวันที่ ๑๕ กันยายน ๒๕๖๐ ส่วนอีก ๑ ลูก คือ พายุโซนร้อน "เซินกา" (SONCA, 1708) เคลื่อนเข้าสู่ประเทศไทยบริเวณจังหวัดนครพนม ในวันที่ ๒๕ กรกฎาคม ๒๕๖๐ ขณะมีกำลังแรงเป็นพายุดีเปรสชัน อีกทั้ง ประเทศไทยยังได้รับอิทธิพลจากพายุหมุนเขตร้อนที่ถึงแม้จะไม่ได้เคลื่อนเข้าสู่ประเทศไทยโดยตรง แต่ได้อ่อนกำลังลงเป็น หย่อมความกดอากาศต่ำกำลังแรงก่อนเคลื่อนเข้ามาปกคลุมบริเวณประเทศไทยและบริเวณใกล้เคียง อีกจำนวน ๘ ลูก ได้แก่ พายุดีเปรสชัน บริเวณทะเลจีนใต้ตอนบนที่เคลื่อนผ่านประเทศเวียดนามตอนบนเข้ามาสลายตัวบริเวณประเทศลาวตอนบน ในช่วงต้นเดือนตุลาคม และไต้ฝุ่น "ขนุน" (KHANUN, 1720) ที่เคลื่อนเข้ามาสลายตัวบริเวณอ่าวตังเกี๋ยในช่วงกลางเดือน ตุลาคม จากนั้นในเดือนพฤศจิกายน ไต้ฝุ่น "ด็อมเร็ย" (DAMREY, 1723) ได้อ่อนกำลังลงเป็นหย่อมความกดอากาศต่ำ ปกคลุมด้านตะวันตกของประเทศกัมพูชา ในวันที่ ๕ พฤศจิกายน ๒๕๖๐ โดยในเวลาใกล้เคียงกันมีพายุดีเปรสชันบริเวณ อ่าวไทยจำนวน 🔊 ลูก ที่อ่อนกำลังลงเป็นหย่อมความกดอากาศต่ำกำลังแรงแล้วเคลื่อนเข้าปกคลุมภาคใต้ในช่วงต้นเดือน พฤศจิกายน และพายุโซนร้อน "คีโรกี" (KIROGI, 1725) ที่อ่อนกำลังลงเป็นหย่อมความกดอากาศต่ำกำลังแรงก่อนเคลื่อน เข้าปกคลุมบริเวณชายฝั่งประเทศกัมพูชาและอ่าวไทยตอนบนในช่วงกลางเดือนพฤศจิกายน พายุโซนร้อน "ไคตั้ก" (KAI-TAK, 1726) ที่เคลื่อนเข้ามาสลายตัวบริเวณประเทศมาเลเซีย และไต้ฝุ่น "เท็มบิน" (TEMNIN, 1727) ที่อ่อนกำลังเป็น หย่อมความกดอากาศต่ำแล้วเคลื่อนเข้าปกคลุมอ่าวไทยในช่วงปลายเดือนธันวาคม (กรมอุตุนิยมวิทยา, ๒๕๖๑ค)

นอกจากนี้ ยังมีภัยธรรมชาติที่สร้างความเสียหายให้แก่ชีวิตและทรัพย์สิน ได้แก่ สถานการณ์อุทกภัย ใน พ.ศ. ๒๕๖๐ มีจังหวัดที่ได้รับความเสียหาย ๖๘ จังหวัด มีราษฎรประสบภัย ๓,๖๗๘,๔๗๔ คน คิดเป็นมูลค่าความเสียหาย ๑,๐๕๐,๒๘๑,๙๙๗ บาท (กรมป้องกันและบรรเทาสาธารณภัย, ๒๕๖๐) และสถานการณ์ภัยแล้ง ใน พ.ศ. ๒๕๕๙ มีจังหวัด ที่ได้รับความเสียหาย ๔๑ จังหวัด มีราษฎรประสบภัย ๓,๐๑๕,๓๙๑ คน และมีพื้นที่การเกษตรเสียหาย ๒,๕๙๘,๔๐๒ ไร่ (กรม ทรัพยากรน้ำ, ๒๕๖๐)

๒) ผลกระทบ

ผลกระทบจากการเกิดภัยพิบัติธรรมชาติเหล่านี้ ทำให้เกิดความเสียหายต่อระบบสาธารณูปโภค อาทิ ถนน และ สะพาน สร้างอุปสรรคในการสัญจร และเป็นอันตรายต่ออาคารบ้านเรือน ของทั้งหน่วยงานรัฐ และประชาชน ไฟฟ้า และสิ่งอำนวยความสะดวก ส่งผลให้ไม่สามารถใช้งานได้ชั่วคราว นอกจากนี้ ยังก่อให้เกิดผลกระทบต่อทรัพย์สินและชีวิต พื้นที่เกษตร และการเพาะปลูก รวมทั้งทำลายทรัพยากรและระบบนิเวศของพื้นที่ที่เกิดภัยพิบัติด้วย

๓) การดำเนินงาน

หน่วยงานที่เกี่ยวข้องได้มีการดำเนินงานเพื่อบริหารจัดการการเกิดภัยพิบัติจากธรรมชาติ ดังนี้


๓.๑) ดินไหลหรือดินถล่ม

(๑) กรมอุตุนิยมวิทยา กำหนดยุทธศาสตร์รองรับภัยพิบัติระยะยาว โดยส่งเสริมและเร่งรัดการเตือนภัย และเตรียมความพร้อมในการรับมือป้องกันภัยพิบัติ ทั้งอุทกภัย สึนามิ และแผ่นดินไหว

- (๒) กรมป้องกันและบรรเทาสาธารณภัย จัดทำระบบเตือนภัยดินถล่ม และน้ำป่าไหลหลากในพื้นที่ที่เคย เกิดเหตุหรือพื้นที่เสี่ยงภัย
- (๓) กรมทรัพยากรธรณี ออกประกาศแจ้งเตือน เฝ้าระวังภัยในพื้นที่เสี่ยงภัย จัดตั้งอาสาสมัครและ เครือข่ายเฝ้าระวังภัย ตรวจสอบประเมินสภาพและความเสี่ยงในพื้นที่ ตลอดจนให้คำแนะนำแก่ราษฎรในพื้นที่ในการ เฝ้าระวังรับมือและติดต่อประสานงานกับหน่วยงานอื่น เพื่อให้ความช่วยเหลือผู้ประสบภัย รวมทั้งการจัดตั้งศูนย์ปฏิบัติการ ธรณีภัยพิบัติที่สร้างระบบเฝ้าระวังภัยดินถล่ม โดยมีการรวบรวมข้อมูลพื้นที่ที่มีโอกาสเกิดดินถล่มทั่วประเทศ ข้อมูลน้ำฝน กลุ่มเมฆ แล้วนำมาวิเคราะห์โอกาสและความเสี่ยงในการเกิดดินถล่ม และประกาศเฝ้าระวังและแจ้งเตือนภัยดินถล่ม ตลอดจนประสานสื่อมวลชนและผู้เกี่ยวข้องให้มีการประชาสัมพันธ์ให้ประชาชนได้รับทราบและป้องกันภัยได้อย่างทันท่วงที่ ติดตามสถานการณ์ในพื้นที่เสี่ยงภัยในกรณีเกิดเหตุภัยพิบัติดินถล่ม รวมทั้งดำเนินการโครงการที่เกี่ยวข้อง เช่น โครงการจัดทำ แผนที่เสี่ยงภัยดินถล่มระดับชุมชนรายปี โครงการพัฒนาแบบจำลองพลวัตการวิเคราะห์พื้นที่อ่อนไหวต่อการเกิดดินถล่ม สำหรับภาคกลาง
- (๔) กรมพัฒนาที่ดิน มีการสำรวจและจัดทำแผนที่เสี่ยงภัยทางการเกษตร ซึ่งให้ความสำคัญกับพื้นที่ เสี่ยงภัยดินถล่มและน้ำป่าไหลหลาก รวมทั้งสร้างระบบโปรแกรมเตือนภัยดินถล่มในพื้นที่การเกษตร

๓.๒) แผ่นดินไหว

- (๑) กรมทรัพยากรธรณี เป็นหน่วยงานหลักในการเฝ้าระวัง ติดตาม และป้องกันปัญหาแผ่นดินไหว ร่วมกับหน่วยงานในส่วนภูมิภาคและท้องถิ่น ตลอดจนองค์กรประชาชนในพื้นที่ที่ประสบภัย ซึ่งได้ดำเนินการศึกษารอยเลื่อน ที่มีพลังกลุ่มรอยเลื่อนอุตรดิตถ์และกลุ่มรอยเลื่อนปัว และมีการจัดประชุมสัมมนาบทเรียนแผ่นดินไหวที่เคยเกิดขึ้น ในประเทศไทย เพื่อให้หน่วยงานที่เกี่ยวข้องและประชาชนที่ประสบภัยได้รับทราบและมีความรู้ในการสังเกต ป้องกัน และ บรรเทาผลกระทบที่เกิดขึ้นจากแผ่นดินไหว รายงานผลการดำเนินงานเหตุการณ์แผ่นดินไหวในพื้นที่ต่างๆ จัดตั้งสถานี วัดคลื่นสั่นสะเทือนของพื้นดิน จัดทำแผนที่รอยเลื่อนที่มีพลัง บัญชีรายชื่อหมู่บ้านที่มีรอยเลื่อนที่มีพลังพาดผ่าน เชื่อมต่อ ข้อมูลแผ่นดินไหวทั่วโลกและเชื่อมต่อข้อมูลกับกรมอุตุนิยมวิทยา และการจัดทำเอกสารเผยแพร่ความรู้
- (๒) กรมอุตุนิยมวิทยา โดยสำนักเฝ้าระวังแผ่นดินไหว ทำหน้าที่ประกาศแจ้งเตือนแผ่นดินไหวที่เกิดขึ้น ในประเทศไทยและประเทศใกล้เคียง เผยแพร่ความรู้เกี่ยวกับแผ่นดินไหวและสึนามิ รวบรวมข้อมูลแผ่นดินไหวทั่วโลก สร้างระบบตรวจวัดแผ่นดินไหวและสึนามิ และเก็บสถิติข้อมูลแผ่นดินไหวที่มีผลกระทบต่อประเทศไทย



๓.๓) หลุมยูบ

กรมทรัพยากรธรณี เป็นหน่วยงานหลักในการจัดการและแก้ไขปัญหาหลุมยุบร่วมกับหน่วยงานอื่นๆ ที่ผ่านมา ได้มีการจัดทำคู่มือแนวทางปฏิบัติในพื้นที่ที่มีการเกิดหลุมยุบ และบัญชีรายชื่อจังหวัดที่มีโอกาสเกิดหลุมยุบ จัดทำแผนที่ แสดงพื้นที่เสี่ยงภัยหลุมหยุบในประเทศไทย นอกจากนี้ กรณีเร่งด่วนที่เกิดเหตุภัยพิบัติหลุมยุบ จะเข้าไปสำรวจพื้นที่และให้ ความช่วยเหลือผู้ประสบภัย

๓.๔) อุทกภัย

กรมชลประทาน กำหนดแนวทางการบริหารจัดการน้ำในช่วงฤดูฝน พ.ศ. ๒๕๖๐ พร้อมแผนการบริหาร จัดการน้ำและเพาะปลูกพืชฤดูฝน ให้สอดคล้องกับนโยบายการผลิตข้าวครบวงจร จำนวน ๑๕.๔๕ ล้านไร่ โดยการบริหาร จัดการน้ำฝน ระหว่างวันที่ ๑ พฤษภาคม ๒๕๖๐ ถึงวันที่ ๓๑ ตุลาคม ๒๕๖๐ เพื่อให้ปริมาณน้ำในอ่างเก็บน้ำมีเพียงพอ สำหรับการใช้น้ำตลอดฤดูฝน และเก็บกักไว้ใช้ในช่วงฤดูแล้ง มีการดำเนินการโดยการจัดสรรน้ำเพื่อการอุปโภคบริโภค และ รักษาระบบนิเวศให้เพียงพอตลอดทั้งปี มีการส่งเสริมการปลูกพืชฤดูฝนให้ใช้น้ำฝนเป็นหลัก ใช้น้ำชลประทานเสริมเมื่อฝน ทิ้งช่วงเท่านั้น และบริหารจัดการน้ำท่าให้มีประสิทธิภาพสูงสุด ด้วยระบบและอาคารชลประทาน รวมทั้งดำเนินการเก็บกัก น้ำในเชื่อนให้มากที่สุด ไม่ต่ำกว่าเกณฑ์เก็บกักน้ำต่ำสุด ตามช่วงเวลา เพื่อความมั่นคงด้านการอุปโภคบริโภค และรักษา ระบบนิเวศ (กรมชลประทาน, ๒๕๖๐)

๓.๕) ภัยแล้ง

กระทรวงทรัพยากรธรรมชาติและสิ่งแวดล้อม มีการดำเนินงานตานนโยบายรัฐบาลเพื่อสร้างความสุข โดยการกระจายน้ำเพิ่มรายได้ให้เกษตรกร ใน พ.ศ. ๒๕๖๐ ได้แก่ กรมทรัพยากรน้ำมีแผนดำเนินโครงการระบบกระจายน้ำรวม ๑๘๖ แห่ง มีความจุกักเก็บรวม ๒๘.๒๘ ล้านลูกบาศก์เมตร ประชาชนได้รับประโยชน์ ๖,๒๘๓ ครัวเรือน และพื้นที่ได้รับ ประโยชน์รวม ๑๑,๐๘๗ ไร่ และกรมทรัพยากรน้ำบาดาล มีแผนดำเนินโครงการรวม ๓,๘๘๘ แห่ง (๓,๘๓๘ บ่อ) โดยมีปริมาณ น้ำบาดาลที่ใช้ประโยชน์รวม ๑๔๘ ล้านลูกบาศก์เมตรต่อปี ประชาชนได้รับประโยชน์รวม ๓๖๘,๘๔๐ ครัวเรือน และพื้นที่ ได้รับประโยชน์รวม ๘๙,๓๐๐ ไร่ ซึ่งได้ดำเนินการเจาะบ่อน้ำบาดาลแล้วเสร็จ ๑,๕๓๓ บ่อ สำหรับสนับสนุนแหล่งน้ำ ให้เกษตรกรที่ปลูกพืชเศรษฐกิจใช้น้ำน้อย (กระทรวงทรัพยากรธรรมชาติและสิ่งแวดล้อม, ๒๕๖๐)

๒.๑๑.๓ สรุปและข้อเสนอแนะ

สถานการณ์การเปลี่ยนแปลงสภาพภูมิอากาศและภัยพิบัติ โดยในด้านการเปลี่ยนแปลงสภาพภูมิอากาศ พบว่า อุณหภูมิเฉลี่ยทั้งปี ใน พ.ศ. ๒๕๖๐ สูงกว่าค่าปกติ ๐.๔ องศาเซลเซียส ส่วนปริมาณฝนเฉลี่ยทั้งปี ใน พ.ศ. ๒๕๖๐ สูงกว่า ค่าปกติประมาณ ร้อยละ ๒๗ และในส่วนของระดับน้ำทะเล พบว่า ค่าเฉลี่ยระดับน้ำทะเลที่ตรวจวัด ณ สถานีเกาะหลัก จังหวัดประจวบคีรีขันธ์ สูงกว่าระดับทะเลปานกลาง ๒.๖๖ เมตร เพิ่มขึ้นจาก พ.ศ. ๒๕๕๘ ส่วนค่าเฉลี่ยระดับน้ำทะเล ณ สถานีเกาะตะเภาน้อย จังหวัดภูเก็ต สูงกว่าระดับทะเลปานกลาง ๒.๔๐ เมตร โดยลดลงจาก พ.ศ. ๒๕๕๘ ทั้งนี้ ประเทศไทย มีการปล่อยก๊าซเรือนกระจก (ข้อมูลล่าสุดใน พ.ศ. ๒๕๕๘) รวมทั้งสิ้น ๓๑๘.๖๖ ล้านตันคาร์บอนไดออกไซด์เทียบเท่า ลดลง จาก พ.ศ. ๒๕๕๘ โดยภาคพลังงานมีการปล่อยก๊าซเรือนกระจกมากที่สุด และหน่วยงานที่เกี่ยวข้องได้ขับเคลื่อนการ ดำเนินงานตามแผนแม่บทรองรับการเปลี่ยนแปลงสภาพภูมิอากาศ พ.ศ. ๒๕๕๘-๒๕๘๓ ได้แก่ จัดทำแผนที่นำทางการลดก๊าซ เรือนกระจกของประเทศ พ.ศ. ๒๕๖๔-๒๕๗๓ เพื่อเป็นกรอบการดำเนินงานนำไปสู่การบรรลุเป้าหมายการลดก๊าซเรือน กระจกของประเทศที่ร้อยละ ๒๐ ภายใน พ.ศ. ๒๕๗๓ และอยู่ระหว่างจัดทำ (ร่าง) แผนปฏิบัติการสนับสนุนการดำเนินงาน ตามแผนที่นำทางการลดก๊าซเรือนกระจกของประเทศ เพื่อสนับสนุนศักยภาพของหน่วยงานที่เกี่ยวข้อง และ (ร่าง) แผนการ ปรับตัวต่อการเปลี่ยนแปลงสภาพภูมิอากาศแห่งชาติ เพื่อเป็นกรอบการดำเนินงานด้านการปรับตัวต่อการเปลี่ยนแปลงสภาพภูมิอากาศแห่งชาติ เพื่อเป็นกรอบการดำเนินงานด้านการปรับตัวต่อการเปลี่ยนแปลงสภาพภูมิอากาศแห่งชาติ เพื่อเป็นกรอบการดำเนินงานด้านการปรับตัวต่อการเปลี่ยนแปลงสภาพภูมิอากาศแห่งชาติ เพื่อเป็นกรอบการดำเนินงานด้านการปรับตัวต่อการเปลี่ยนแปลงสภาพภูมิอากาศแห่งชาติ เพื่อเป็นกรอบการดำเนินงานด้านการปรับตัวต่อการเปลี่ยนแปลงสภาพภูมิอากาศแห่งชาติ เพื่อเป็นกรอบการดำเนินงานดำเนินงานด้านการปรับตัวต่อการเปลี่ยนแปลงสภาพภูมิอากาศแห่งชาติ เพื่อเป็นกรอบการดำเนินงานดำเนินงานด้านการปรับตัวต่อการเปลี่ยนแปลงสภาพภูมิอากาศนางชาติ เพื่อเป็นการจัดทำและดำเนินงานดำเนินงานการปรับตัวต่อการเปลี่ยวทางการดำเนินงานการตำเนินงานดำเนินงานการปรับตัวทางการดำเนินงานการตำเนาขนางการตามแผนแม่งการจานการตามแผนแม่งการจานการตามแผนแม่งการจานการตามแผนแม่การจานการตามานการตามานารถานการตามานารถานการตามานารถานารถานาขนามานารถานารถมารถการตามานารถ เก

การเปลี่ยนแปลงสภาพภูมิอากาศ พ.ศ. ๒๕๕๖-๒๕๖๖ เพื่อก้าวสู่การเป็น "มหานครแห่งเอเชีย" ใน พ.ศ. ๒๕๗๕ ภายใต้ นโยบายและแผนรองรับกับความท้าทายด้านการเตรียมพร้อมรับมือกับการเปลี่ยนแปลงสภาพภูมิอากาศ

ในส่วนของสถานการณ์ด้านภัยพิบัติ พบว่า ใน พ.ศ. ๒๕๖๐ มีเหตุการณ์ภัยพิบัติจากธรรมชาติที่เกิดขึ้น เพิ่มขึ้นจาก พ.ศ. ๒๕๕๘ โดยเกิดเหตุการณ์แผ่นดินไหวมากที่สุด และหน่วยงานที่เกี่ยวข้องได้มีการกำหนดยุทธศาสตร์รองรับภัยพิบัติ ระยะยาว โดยส่งเสริมและเร่งรัดการเตือนภัยและเตรียมความพร้อมในการรับมือป้องกันภัยพิบัติ ทั้งอุทกภัย สึนามิ แผ่นดินไหว รวมถึงการจัดทำระบบเตือนภัยดินถล่ม และน้ำปาไหลหลากในพื้นที่ที่เคยเกิดเหตุหรือพื้นที่เสี่ยงภัย การเฝ้าระวัง ติดตาม และป้องกันปัญหาแผ่นดินไหว ประกาศแจ้งเตือนแผ่นดินไหวที่เกิดขึ้นในประเทศไทยและประเทศใกล้เคียง เผยแพร่ ความรู้เกี่ยวกับแผ่นดินไหวและสึนามิ และสร้างระบบตรวจวัดแผ่นดินไหวและสึนามิ ตลอดจนเก็บสถิติข้อมูลแผ่นดินไหวที่มี ผลกระทบต่อประเทศไทย (รูปที่ ๒.๔๓)

สำหรับแนวทางการดำเนินงานเพื่อบริหารจัดการการเปลี่ยนแปลงสภาพภูมิอากาศและภัยพิบัติในระยะต่อไป มีดังนี้ ข้อเสนอแนะทั่วไป

๑) สำรวจและประเมินรอยเลื่อนที่มีพลัง การติดตั้งเครื่องวัดคลื่นสั่นสะเทือนพื้นดินเพื่อการศึกษาวิจัย ประเมิน ภัยพิบัติแผ่นดินไหว การสำรวจวิจัยหลุมยุบ การจำแนกเขตหมู่บ้านเสี่ยงภัยดินถล่มและการทำแผนที่หมู่บ้านเสี่ยงภัยดินถล่ม ทั้งนี้ เพื่อให้มีฐานความรู้ในการนำไปใช้ประโยชน์เพื่อการวางแผนการจัดการและแก้ไขปัญหาเกี่ยวกับพื้นที่เสี่ยงต่อ ธรณีพิบัติภัย การวางผังเมืองและชุมชน การวางโครงสร้างพื้นฐานและสาธารณูปโภค การอนุรักษ์ทางธรณีวิทยา และการท่องเที่ยว ทางธรณีวิทยา

หน่วยงานรับผิดชอบหลัก ได้แก่ กรมทรัพยากรธรณี กรมอุตุนิยมวิทยา กรมโยธาธิการและผังเมือง และกรมส่งเสริม การปกครองท้องถิ่น

๒) จัดการระบบข้อมูลและระบบสารสนเทศด้านธรณีภัยพิบัติ เพื่อให้เป็นไปตามมาตรฐานสากล รวมถึงการเผยแพร่ ทางวิชาการ การถ่ายทอด และเผยแพร่ข้อมูลให้แก่ทุกภาคส่วนที่เกี่ยวข้อง

หน่วยงานรับผิดชอบหลัก ได้แก่ กรมทรัพยากรธรณี กรมอุตุนิยมวิทยา และกรมส่งเสริมการปกครองท้องถิ่น

๓) วางแผนการจัดการพื้นที่เสี่ยงต่อธรณีพิบัติภัย โดยการจัดทำมาตรการ และแนวทางการแก้ปัญหาพื้นที่เสี่ยง ต่อธรณีพิบัติภัย การตรวจสอบพื้นที่เกิดธรณีพิบัติภัย และการเสริมบทบาทประชาชนให้มีส่วนร่วมดำเนินการลดผลกระทบ จากธรณีพิบัติภัย เช่น การสร้างมวลชนสัมพันธ์ การช่วยเหลือประชาชน การประชุมรับฟังความคิดเห็น การจัดตั้งเครือข่าย เฝ้าระวังแจ้งเตือนธรณีพิบัติภัย และการอบรมหลักสูตรเครือข่ายเฝ้าระวังแจ้งเตือนธรณีพิบัติภัย เป็นต้น รวมถึงการซ้อม ทบทวนแผนการเฝ้าระวังแจ้งเตือนภัยดินถล่มไปแล้วนานเกินกว่า ๑ ปี และการประสานแจ้งเตือนธรณีพิบัติภัย เช่น การประกาศแจ้งเตือนภัยดินถล่มให้แก่อาสาสมัครเครือข่ายเฝ้าระวัง แจ้งเตือนภัยดินถล่ม เป็นต้น

หน่วยงานรับผิดชอบหลัก ได้แก่ กรมทรัพยากรธรณี กรมอุตุนิยมวิทยา กรมป้องกันและบรรเทาสาธารณภัย กรมการ ปกครอง และกรมส่งเสริมการปกครองท้องถิ่น

ข้อเสนอแนะเชิงนโยบาย

๑) ส่งเสริมให้เกิดการบริหารจัดการก๊าซเรือนกระจกในกลุ่มผู้ประกอบการ กลุ่มผู้บริโภคทั้งประชาชนทั่วไป ในเขตเมือง รวมถึงในพื้นที่เกษตรกรรม โดยการส่งเสริมให้ประชาชนมีความรู้ ความเข้าใจ และรับผิดชอบร่วมกันกับปัญหา การเปลี่ยนแปลงสภาพภูมิอากาศโดยปรับเปลี่ยนพฤติกรรมการผลิตและการบริโภค

หน่วยงานรับผิดชอบหลัก ได้แก่ กรมส่งเสริมคุณภาพสิ่งแวดล้อม กรมส่งเสริมอุตสาหกรรม กรมพัฒนาพลังงาน ทดแทนและอนุรักษ์พลังงาน สำนักงานคณะกรรมการการศึกษาขั้นพื้นฐาน สำนักงานคณะกรรมการการอาชีวศึกษา และ สำนักงานคณะกรรมการการอุดมศึกษา

รูปที่ ๒.๔๓ แรงขับเคลื่อน แรงกดดัน สถานการณ์ ผลกระทบ และการตอบสนอง: การเปลี่ยนแปลงสภาพภูมิอากาศ และภัยพิบัติ

ปัจจัยงับเคลื่อน (Driving Force: D)

- การเติบโตทางเศรษฐกิจ
- การขยายตัวของเมือง
- การพัฒนาอุตสาหกรรม พลังงาน และโครงสร้างพื้นฐาน



ปัจจัยกดดัน (Pressure: P)

- การใช้พลังงานเชื้อเพลิงฟอสซิลเพิ่มขึ้น
- การกำหนดเป้าหมายลดการปล่อยก๊าซ เรือนกระจก



สถานการณ์ (State: S)

- อุณหภูมิเฉลี่ยทั้งปีลดลง แต่ยังคงสูงกว่า ค่าปกติ
- ปริมาณฝนเฉลี่ยทั้งปีเพิ่มขึ้น
- ปริมาณการปล่อยก๊าซเรือนกระจกลดลง
- เหตุการณ์ภัยพิบัติเพิ่มขึ้น



การตอบสนอง (Response: R)

- การขับเคลื่อนการดำเนินงานตามแผนแม่บทรองรับ การเปลี่ยนแปลงสภาพภูมิอากาศ พ.ศ. ๒๕๕๘-๒๕๙๓
- การจัดทำแผนที่น้ำทางลดก๊าซเรือนกระจกของ ประเทศ พ.ศ. ๒๕๖๓-๒๕๗๓ และ (ร่าง) แผนปฏิบัติ การสนับสนุนการดำเนินงานตามแผนที่นำทาง การลดก๊าซเรือนกระจกของประเทศ
- การจัดทำ (ร่าง) แผนการปรับตัวต่อการเปลี่ยนแปลง สภาพภูมิอากาศแห่งชาติ
- การจัดทำและดำเนินการตามแผนแม่บท กรุงเทพมหานคร ว่าด้วยการเปลี่ยนแปลง สภาพภูมิอากาศ พ.ศ. ๒๕๕๖-๒๕๖๖
- การพัฒนาความรู้และงานวิจัย ให้ข้อมูลความรู้ สร้างความตระหนัก
- มาตรการด้านสุขภาพ กระทรวงสาธารณสุข
- ยุทธศาสตร์รองรับภัยพิบัติระยะยาว
- จัดทำระบบเตือนภัยดินถล่ม และน้ำป่าไหลหลาก
- จัดตั้งอาสาสมัครเครือข่ายเฝ้าระวัง
- รวบรวมและเก็บสถิติข้อมูลแผ่นดินไหว และสร้างระบบตรวจวัดแผ่นดินไหวและสึนามิ





พลกระทบ (Impact: I)

- ชีวิตและทรัพย์สินของประชาชนในพื้นที่ที่ได้รับ ผลกระทบ
- ผลผลิตทางการเกษตรเกิดความเสียหายและกระทบ ต่อความมั่นคงทางอาหาร
- ระบบนิเวศและความหลากหลายทางชีวภาพได้รับ ผลกระทบ
- สุขภาพอนามัยของประชาชน โดยมีอัตราผู้ป่วย ด้วยโรคเฝ้าระวังเพิ่มขึ้น



ประเด็นสถานการณ์สิ่งแวดล้อมที่สำคัญ พ.ศ. ๒๕๖๑



สถานการณ์

ป่าในเมือง เป็นโครงการส่งเสริมการพัฒนาพื้นที่ป่าไม้ ทั้งป่าธรรมชาติและป่าปลูก ให้ประชาชนเข้าใช้ประโยชน์ และดูแลรักษาต้นไม้ใหญ่ เพื่อสภาพแวดล้อมที่ดีของเมือง โดยมีการต่อยอดการดำเนินการ ทั้งภาครัฐและภาคเอกชน สอดคล้องกับนโยบายของประเทศในการพัฒนาพื้นที่สีเขียวในเมือง

ข้อเสนอแนะ

- จัดทำแผนแม่บท และกำหนดแนวทาง ในการพัฒนา พื้บที่ป่าใบเปิดงให้พัดเจบ
- เสริมสร้างศักยภาพของเจ้าหน้าที่ในการปฏิบัติงาน
- ส่งเสริมความเข้าใจและการมีส่วนร่วมกับชุมชน
- สนับสนุนให้องค์กรปกครองส่วนท้องถิ่น มี่บทบาท ในการพัฒนาป่าในเมืองในพื้นที่ที่รับผิดชอบมากขึ้น

🛑 การบริหารจัดการแร่

สถานการณ์

การบริหารจัดการแร่ มีกลไกหลัก คือ พระราชบัญญัติแร่ พ.ศ. ๒๕๖๐ และเครื่องมือในระดับต่างๆ ได้แก่ การประเมินผลกระทบสิ่งแวดล้อม การตั้งกองทุนฟื้นฟู พื้นที่เหมืองแร่ กองทุนเฝ้าระวังสุขภาพ กองทุนพัฒนา หมู่บ้านรอบพื้นที่เหมืองแร่ และกองทุนประกันความเสี่ยง แต่หลายพื้นที่ยังคงเกิดผลกระทบต่อสิ่งแวดล้อมและสุขภาพ ประชาชน

ข้อเสนอแนะ

- เพิ่มระดับมาตรฐานมลพิษทางอากาศในพื้นที่เสี่ยง
- ควบคุมกิจการเหมืองแร่และการขนส่ง ที่ก่อให้เกิด ผลกระทบตลอดกระบวนการอย่างเคร่งครัด
- ส่งเสริมและจูงใจให้ผู้ประกอบการมีการดำเนินงานที่ดี และเป็นมิตรกับสิ่งแวดล้อม



ขยะทะเล


สถานการณ์

ประเทศไทยพบปัญหาขยะพลาสติกทิ้งลง ทะเล ซึ่งพบมากบริเวณอ่าวไทยตอนบน ส่วนใหญ่เป็นขยะประเภทถุงพลาสติกและ ขวดเครื่องดื่ม ที่ย่อยสลายยาก จึงตกค้าง ในสภาพแวดล้อม ส่งผลต่อการดำรงชีวิตของ สัตว์น้ำ และคณภาพน้ำเสื่อมโทรม

ง_ัอเสนอแนะ

- ออกมาตรการห้ามและควบคุมการใช้บรรจุภัณฑ์ ที่ย่อยสลายยาก
- บังคับใช้กฎหมายอย่างเข้มงวด
- เผยแพร่ข้อมูลสถานการณ์และผลกระทบ จากขยะพลาสติกให้ประชาชนรับทราบ
- สร้างความรู้ ความเข้าใจ และสร้างแรงจูงใจ ในการคัดแยกขยะที่ต้นทาง







ประเด็นสถานการณ์

สิ่งแวดล้อมที่สำคัญ พ.ศ. ๒๕๖๑

ประเด็นสถานการณ์สิ่งแวดล้อมที่สำคัญ และได้รับความสนใจในช่วง พ.ศ. ๒๕๖๑ มีจำนวน ๓ ประเด็น ได้แก่ ป่าในเมือง ขยะทะเล และการบริหารจัดการแร่ เนื่องจาก ประเด็น **ป่าในเมือง** เป็นนโยบายของรัฐบาลที่ส่งเสริมให้หน่วยงาน ต่างๆ ดำเนินการพัฒนาพื้นที่ในความรับผิดชอบให้เป็นพื้นที่ป่าที่อยู่ในเมืองหรืออยู่ใกล้เมือง ให้ประชาชนเข้ามาใช้ประโยชน์ มีส่วนร่วมในการดูแลรักษาต้นไม้และอนุรักษ์ต้นไม้ใหญ่ และเสริมสร้างคุณภาพชีวิตที่ดีของประชาชน ประเด็น **ขยะทะเล** เป็นประเด็นที่ได้รับความสนใจอย่างกว้างขวาง เนื่องจากส่งผลกระทบต่อสัตว์น้ำ สภาพแวดล้อมทางทะเลและชายฝั่ง และ การท่องเที่ยว ซึ่งเป็นประเด็นสิ่งแวดล้อมที่สำคัญในระดับโลก และ **การบริหารจัดการแร่** เป็นประเด็นที่มีความสำคัญ ต่อการพัฒนาด้านเศรษฐกิจของประเทศ การดำเนินการตามนโยบาย แผน และมาตรการทางด้านสิ่งแวดล้อม เพื่อรักษา ฐานทรัพยากรธรรมชาติควบคู่กับการใช้ประโยชน์จากทรัพยากรอย่างมีดุลยภาพ พร้อมการควบคุมที่เหมาะสม จะสามารถ ลดผลกระทบทางด้านสิ่งแวดล้อมที่จะเกิดขึ้น

๓.๑ ป่าในเมือง

กรมอุทยานแห่งชาติ สัตว์ป่า และพันธุ์พืช ให้ความหมายของ ป่าในเมือง ว่าหมายถึง พื้นที่ป่าไม้หรือพื้นที่ปลูกต้นไม้ ที่ตั้งอยู่ในเมืองหรือใกล้เมือง โดยรัฐร่วมมือกับท้องถิ่นและชุมชน ดำเนินการในลักษณะของพื้นที่สาธารณะ ให้ประชาชน เข้ามาใช้ประโยชน์ตามความเหมาะสมของพื้นที่ ภายใต้วัตถุประสงค์การจัดตั้งของแต่ละพื้นที่ เช่น วนอุทยาน สวนพฤกษศาสตร์ และสวนรุกขชาติ เป็นต้น (กรมอุทยานแห่งชาติ สัตว์ป่า และพันธุ์พืช, ๒๕๖๑) ส่วน กรมป่าไม้ ให้ความหมายไว้ว่า ป่าในเมือง หมายถึง ต้นไม้หรือหมู่ไม้ ที่ปลูก หรือปกป้องรักษาหมู่ไม้ที่มีอยู่เดิมตามธรรมชาติไว้ในที่ดิน ของรัฐและเอกชนหรือที่สาธารณะ ที่อยู่ในบริเวณใจกลางเมืองหรือชานเมือง และได้รับการดูแลรักษาจากหน่วยงานต่างๆ ของรัฐหรือเอกชนแตกต่างกันไปตามประเภทและวัตถุประสงค์ของการปลูกและรักษาต้นไม้นั้นๆ แล้วแต่กรณี (กรมป่าไม้, ๒๕๖๐)

จากความหมายข้างต้น ป่าในเมือง จึงครอบคลุมพื้นที่ที่มีต้นไม้ปกคลุมตามธรรมชาติและพื้นที่ปลูกต้นไม้ในที่ดิน ประเภทต่างๆ บริเวณในเมืองหรือใกล้เมือง ซึ่งได้รับการจัดการให้เอื้อต่อการเข้าไปใช้ประโยชน์ตามความเหมาะสมของพื้นที่

๓.๑.๑ สถานการณ์

ป่าในเมือง (Urban forest) เป็นแนวทางหนึ่งที่เป็นการเพิ่มพื้นที่สีเขียวในเมืองเพื่อช่วยลดปัญหาสิ่งแวดล้อม และพัฒนาคุณภาพชีวิตของคนเมือง อันเกิดจากความแออัดของเมือง ที่มีจำนวนประชากร สิ่งปลูกสร้าง และกิจกรรมต่างๆ เพิ่มมากขึ้น ทำให้เมืองมีสภาพแวดล้อมเสื่อมโทรมลง พื้นที่ทางธรรมชาติลดลง อุณหภูมิสูงขึ้น และเกิดปรากฏการณ์ โดมความร้อน รวมทั้งขาดแคลนพื้นที่พักผ่อนหย่อนใจ จึงส่งผลกระทบต่อสุขภาพและการดำรงชีวิตของประชาชนในเมือง

รัฐบาลได้ริเริ่มโครงการป่าในเมือง "สวนป่าประชารัฐ เพื่อความสุขของคนไทย" ขึ้นเมื่อ พ.ศ. ๒๕๖๐ โดยมอบหมาย ให้กระทรวงทรัพยากรธรรมชาติและสิ่งแวดล้อม และหน่วยงานต่างๆ ดำเนินการพัฒนาพื้นที่ในความรับผิดชอบตามโครงการ ป่าในเมืองๆ ให้ประชาชนเข้ามาใช้ประโยชน์และคืนความสุขให้กับประชาชน โดยให้ความสำคัญทั้งพื้นที่ทางธรรมชาติ และกึ่งธรรมชาติ พื้นที่ต้นไม้ใหญ่ และพื้นที่เพื่อการรักษาสภาพแวดล้อมที่ดี ซึ่งสามารถจัดการพื้นที่ให้เกิดประโยชน์ในด้าน นันทนาการ และอื่นๆ ควบคู่กันไป โดยมีเป้าหมายให้มีพื้นที่ป่าในเมืองไม่น้อยกว่า ๒๔๖,๐๐๐ ไร่ ภายใน พ.ศ. ๒๕๖๑ และ



ให้ประชาชนสามารถเข้ามาใช้พื้นที่ป่าในเมืองเพื่อใช้ประโยชน์ในรูปแบบต่างๆ เช่น การปั่นจักรยาน เล่นกีฬา ออกกำลังกาย ชมพันธุ์ไม้และนิทรรศการศึกษาเรียนรู้ และจัดกิจกรรมค่ายเยาวชน สินค้าตลาดชุมชน และชมดนตรีพื้นบ้านหรือดนตรี ในสวน เป็นต้น

แนวทางการดำเนินงานโครงการป่าในเมืองๆ ดังกล่าว นับว่าเป็นการขับเคลื่อนนโยบายการพัฒนาพื้นที่สีเขียวในเขตเมือง ของประเทศ ตามยุทธศาสตร์ชาติด้านการสร้างการเติบโตบนคุณภาพชีวิตที่เป็นมิตรกับสิ่งแวดล้อม ภายใต้ยุทธศาสตร์ชาติ (พ.ศ. ๒๕๖๑-๒๕๘๐) ซึ่งกำหนดให้มีการส่งเสริมการเพิ่มพื้นที่สีเขียวในเขตเมืองและชุมชน สร้างและพัฒนาพื้นที่ สีเขียวเพื่อการพักผ่อนหย่อนใจและการเรียนรู้ทางธรรมชาติ ในเขตชุมชนเมืองและชนบท เพื่อให้ประชาชนได้ประโยชน์และ รู้สึกใกล้ชิดธรรมชาติ เกิดความรู้สึกหวงแหนและอนุรักษ์ทรัพยากรธรรมชาติและสิ่งแวดล้อม ตลอดจนจัดทำแผนที่แนวเขต พื้นที่สีเขียวรายจังหวัด ให้เป็นมาตรฐานเดียวกัน เช่นเดียวกับแผนการปฏิรูปประเทศด้านทรัพยากรธรรมชาติและสิ่งแวดล้อม ซึ่งได้ให้ความสำคัญต่อการพัฒนาพื้นที่สีเขียวในเขตเมือง โดยกำหนดเป้าหมายการเพิ่มพื้นที่สีเขียวในเขตเมืองและชุมชน ในระหว่าง พ.ศ. ๒๕๖๑-๒๕๖๕ ไม่น้อยกว่า ๒๐๐,๐๐๐ ไร่

สำหรับการพัฒนาพื้นที่สีเขียวในเมือง ได้มีการดำเนินงานอย่างต่อเนื่องในเมืองใหญ่ต่างๆ ทั้งพื้นที่ป่าธรรมชาติ พื้นที่ปลูกต้นไม้ในที่สาธารณะและที่ดินเอกชน โดยองค์กรปกครองส่วนท้องถิ่นได้พัฒนาพื้นที่สีเขียวในเมือง เพื่อให้เกิด ความร่มรื่นและมีสภาพแวดล้อมที่ดี โดยการรักษาพื้นที่สีเขียวตามธรรมชาติ สำรวจและดูแลต้นไม้ใหญ่ การพัฒนาพื้นที่ สีเขียวเป็นแหล่งเรียนรู้และสวนสาธารณะเพื่อการพักผ่อนหย่อนใจ โดยมีเทศบาลที่มีผลงานได้รับการยกย่องในระดับประเทศ และระดับภูมิภาค เช่น กรุงเทพมหานคร เทศบาลนครเชียงราย และเทศบาลเมืองร้อยเอ็ด เป็นต้น

ใน พ.ศ. ๒๕๖๐ กรุงเทพมหานคร มีสัดส่วนพื้นที่สีเขียวต่อประชากร ๖.๔๓ ตารางเมตรต่อคน โดยให้ความสำคัญ ต่อการพัฒนาสวนสาธารณะขนาดใหญ่ และสวนสาธารณะในระดับชุมชน เพื่อให้ประชาชนสามารถเข้าถึงได้สะดวก การอนุรักษ์บึง หนอง และพื้นที่ชุ่มน้ำทางธรรมชาติ ตลอดจนจัดทำฐานข้อมูลและกำหนดเป้าหมายการพัฒนาพื้นที่สีเขียว ให้ได้สัดส่วนต่อประชากร เท่ากับ ๙ ตารางเมตรต่อคน เพื่อให้เป็นไปตามแผนพัฒนากรุงเทพมหานคร ระยะ ๒๐ ปี (พ.ศ. ๒๕๕๖-๒๕๗๕) และค่ามาตรฐานขององค์การอนามัยโลก

เทศบาลนครเชียงราย มีพื้นที่สีเขียว ๓.๙๓ ตารางกิโลเมตร คิดเป็นสัดส่วนต่อประชากรเท่ากับ ๕.๙๖ ตารางเมตร ต่อคน โดยให้ความสำคัญในการพัฒนาพื้นที่สีเขียวตามธรรมชาติให้เป็นแหล่งเรียนรู้และเป็นปอดของเมือง ส่งเสริมการดูแล ต้นไม้ใหญ่บริเวณสองข้างเส้นทางสัญจร บริเวณศาสนสถาน และสถานที่ราชการ รวมทั้งการพัฒนาพื้นที่สวนสาธารณะต่างๆ เพื่อให้ประชาชนสามารถเข้าไปใช้ประโยชน์ ส่วนเทศบาลเมืองร้อยเอ็ด มีพื้นที่สีเขียว ๓.๔๙ ตารางกิโลเมตร คิดเป็นสัดส่วน ต่อประชากรเท่ากับ ๕.๐๕ ตารางเมตรต่อคน โดยเน้นการพัฒนาพื้นที่สวนสาธารณะ พื้นที่พักผ่อน ออกกำลังกาย แหล่งอนุรักษ์ไม้ใหญ่ พันธุ์ไม้ท้องถิ่น และพืชอาหาร นอกจากนี้ ยังให้ความสำคัญต่อการพัฒนาพื้นที่สีเขียวในศาสนสถาน สถานที่ราชการ สถานศึกษา และพื้นที่คูเมือง ซึ่งเป็นเขตโบราณสถาน

นอกจากนี้ ภาคเอกชนมีการดำเนินงานในกิจกรรมที่สอดคล้องกับแนวคิดป่าในเมือง อาทิ ศูนย์ศึกษาธรรมชาติ กองทัพบก (บางปู) จังหวัดสมุทรปราการ มีพื้นที่ประมาณ ๖๔๐ ไร่ พัฒนาขึ้นด้วยความร่วมมือกับภาคเอกชนและองค์กร พัฒนาเอกชน เพื่อให้เป็นแหล่งความหลากหลายทางชีวภาพและแหล่งที่อยู่ของชนิดพันธุ์ต่างๆ โดยเฉพาะนกประจำถิ่นและ นกหายาก กรณีโครงการการปลูกป่าในโรงงานของโรงงานโตโยต้าบ้านโพธิ์ จังหวัดฉะเชิงเทรา ดำเนินโครงการบนฐานแนวคิด "การปลูกป่านิเวศอย่างยั่งยืน" (Eco-Forest) โดยใช้พันธุ์ไม้พื้นเมือง เพื่อง่ายต่อการบำรุงรักษา มีการจัดความหนาแน่นตาม แบบธรรมชาติ และปลูกด้วยเทคนิคพิเศษ เช่น การนำกล้าไม้จุ่มน้ำแล้วคลุมด้วยฟางข้าว ทำให้ไม่ต้องรดน้ำประมาณ ๑ เดือน (กรณีไม่สามารถรดน้ำได้อย่างต่อเนื่อง) เป็นต้น ส่งผลให้เกิดเป็นผืนป่าที่อุดมสมบูรณ์ใกล้เคียงป่าธรรมชาติ เป็นแหล่ง ความหลากหลายทางชีวภาพ และเกิดภูมิทัศน์และสภาพแวดล้อมที่ดีของเมือง ส่วนกรณีการพัฒนา "ป่าในกรุง" ในพื้นที่ ๑๒ ไร่

ดำเนินการโดยการปิโตรเลียมแห่งประเทศไทย (ปตท.) เพื่อส่งเสริมให้มีพื้นที่สีเขียวในเขตเมือง เน้นการออกแบบสัดส่วน เป็นพื้นที่ป่า และปลูกต้นไม้ด้วยพันธุ์ไม้ท้องถิ่นดั้งเดิมของพื้นที่เพื่อเลียนแบบธรรมชาติ ตลอดจนเป็นแหล่งเรียนรู้ป่าในเมือง ให้มีความเชื่อมโยงและสร้างความใกล้ชิดระหว่างคนกับป่า

๓.๑.๒ ปัญหาและผลกระทบ

การดำเนินการโครงการป่าในเมืองฯ แม้ว่าจะส่งผลกระทบเชิงบวกต่อสิ่งแวดล้อม โดยเฉพาะกับประชาชน ได้แก่

- ๑) การรักษาสภาพแวดล้อมของเมือง เนื่องจากต้นไม้ใหญ่สามารถดูดซับและกักเก็บคาร์บอน สร้างอากาศที่ดี ลดภาวะโลกร้อน นอกจากนี้ ต้นไม้ยังทำให้เกิดความร่มรื่น ลดอุณหภูมิพื้นผิวในเขตเมือง พื้นที่รับน้ำและให้น้ำซึมผ่านลงดิน และช่วยบรรเทาปัญหาอุทกภัย
- ๒) การมีผลดีด้านจิตใจ ช่วยสร้างทัศนียภาพที่ดี เป็นแหล่งเรียนรู้ พักผ่อนหย่อนใจ และพื้นที่ที่ทำกิจกรรม ทางสังคม
- ๓) การเพิ่มคุณค่าทางเศรษฐกิจ ในแง่การส่งเสริมการท่องเที่ยว การจัดตลาดสินค้าชุมชน รวมถึงช่วยเพิ่มมูลค่าที่ดิน และที่พักอาศัยในย่านที่มีการปลูกต้นไม้และมีภูมิทัศน์ที่ดี
- ๔) การมีส่วนร่วมในการอนุรักษ์ทรัพยากรธรรมชาติและสิ่งแวดล้อม จากการเปิดโอกาสให้ประชาชนและเยาวชน ได้เข้ามาสัมผัสและใกล้ชิดธรรมชาติ สร้างการเรียนรู้จากธรรมชาติ สร้างความตระหนักให้ประชาชนและเยาวชนเห็น ความสำคัญของทรัพยากรธรรมชาติ และผลกระทบจากทรัพยากรธรรมชาติที่เสื่อมโทรม

อย่างไรก็ตาม เนื่องจากโครงการป่าในเมืองฯ อยู่ในขั้นตอนการดำเนินงาน จึงมีข้อจำกัดและปัญหาบางส่วน อาทิ การใช้ประโยชน์พื้นที่หรือกิจกรรมที่ไม่เหมาะสม ทำให้ต้นไม้และสภาพแวดล้อมในพื้นที่เกิดความเสียหาย เช่น การติดป้ายสื่อ



ความหมายแสดงข้อมูลพรรณไม้ การพัฒนาสิ่งอำนวยความสะดวก และการเหยียบย่ำบริเวณพื้นที่ที่มีความอ่อนไหว เป็นต้น นอกจากนี้ ยังมีปัญหาการขาดจิตสำนึกของบุคคลหรือกลุ่มที่เข้ามาศึกษาดูงานในพื้นที่ ในการทิ้งขยะและไม่ดูแลรักษา ความสะอาดของพื้นที่ จึงทำให้เกิดความไม่เป็นระเบียบเรียบร้อยในพื้นที่บางส่วนของโครงการ รวมทั้งมีการนำสุนัขหรือสัตว์ เข้ามาเลี้ยงในพื้นที่ ทำให้เกิดอันตรายแก่ผู้ที่เข้ามาใช้ประโยชน์พื้นที่ ตลอดจนบางแห่งมีจำนวนบุคลากรในระดับพื้นที่และ งบประมาณค่อนข้างจำกัด ทำให้การดูแลพื้นที่และให้บริการประชาชนที่เข้ามาใช้ประโยชน์ได้ไม่ทั่วถึง และยังขาด ความร่วมมือขององค์กรปกครองส่วนท้องถิ่นและชุมชนในการร่วมกันดูแลและจัดการพื้นที่

m.๑.๓ การดำเนินงาน

หน่วยงานที่เกี่ยวข้องมีการดำเนินงานภายใต้ โครงการป่าในเมือง "สวนป่าประชารัฐ เพื่อความสุขของคนไทย" และ ขยายผลโครงการดังกล่าว ทำให้โครงการมีพื้นที่เข้าร่วมรวม ๑๐๕ แห่ง กระจายในพื้นที่ ๕๐ จังหวัดของประเทศ ปัจจุบัน ได้เปิดตัวโครงการไปแล้ว ๔๙ แห่ง และยังไม่ได้เปิดตัวโครงการ ๕๖ แห่ง (ข้อมูล ณ กรกฎาคม ๒๕๖๑) โดยมีลักษณะ การดำเนินงาน ดังนี้

- ๑) กรมอุทยานแห่งชาติ สัตว์ป่า และพันธุ์พืช ตั้งคณะทำงาน กำหนดเป้าหมายในการดำเนินงานป่าในเมือง พ.ศ. ๒๕๖๑ รวม ๕๔ แห่ง พื้นที่ ๑๗๗,๕๙๓ ไร่ ในพื้นที่วนอุทยาน เขตห้ามล่าสัตว์ป่า สวนพฤกษศาสตร์ สวนรุกขชาติ ศูนย์วิจัยกีฏวิทยาป่าไม้ ศูนย์ศึกษาธรรมชาติและสัตว์ป่า หน่วยพิทักษ์อุทยานแห่งชาติ สวนป่า และสำนักงานส่วนจัดการต้นน้ำ โดยมีกิจกรรมในพื้นที่ในรูปแบบต่างๆ เช่น การพักผ่อนหย่อนใจ การออกกำลังกาย การปั่นจักรยาน เส้นทางศึกษาธรรมชาติ แหล่งเรียนรู้ระบบนิเวศป่าไม้ ตลาดนัดประชารัฐ และดนตรีในสวน เป็นต้น
- ๒) กรมป่าไม้ กำหนดพื้นที่เป้าหมายป่าในเมืองเพื่อความสุขของคนไทย จำนวน ๓๑ แห่ง รวมพื้นที่ ๔๐,๙๕๒ ไร่ กระจายในภาคต่างๆ ในพื้นที่ป่าชุมชน สวนสาธารณะ สถานี/ศูนย์วนวัฒนวิจัย และสวนป่าต่างๆ มีรูปแบบกิจกรรมที่แตกต่าง จากหน่วยงานอื่นๆ คือ กิจกรรมสร้างเครือข่ายและประชาสัมพันธ์การจัดการเชิงรุกของรุกขกร โดยสำนักส่งเสริม การปลูกป่า ฝึกอบรมหลักสูตรรุกขกรและพัฒนาเครือข่ายรุกขกรรม





- ๓) กรมทรัพยากรทางทะเลและชายฝั่ง มีเป้าหมายดำเนินโครงการ ๒๐ แห่ง รวมพื้นที่ ๑๐,๕๔๘ ไร่ กระจายตาม จังหวัดชายฝั่งทะเลของประเทศ มีรูปแบบกิจกรรมสำคัญ ได้แก่ การพัฒนาศาลาการเรียนรู้ ศาลาพักผ่อน สะพานทางเดิน ศึกษาธรรมชาติป่าชายเลน เรือนเพาะชำกล้าไม้ชุมชน ทางเดินศึกษาธรรมชาติ ท่าเทียบเรือ และพัฒนาพื้นที่ให้เป็นแหล่งศึกษา เรียนรู้ของประชาชน
- ๔) กรมส่งเสริมคุณภาพสิ่งแวดล้อม ได้ร่วมกับกรมส่งเสริมการปกครองท้องถิ่น สนับสนุนเทศบาลและองค์กรต่างๆ ให้มีการปลูกไม้ยืนต้นในพื้นที่สาธารณะ ศาสนสถาน สถาบันการศึกษา พื้นที่หน่วยงาน และพื้นที่เอกชน การปลูกต้นไม้ เนื่องในโอกาสวันสำคัญ รวมถึงกำหนดเงื่อนไขในการประเมินประสิทธิภาพการดำเนินงานขององค์กรปกครองส่วนท้องถิ่น (Local Performance Assessment: LPA) ประจำปี และจัดโครงการประเมินพื้นที่สีเขียวในเมือง เพื่อให้มีการจัดการ พื้นที่สีเขียวเป็นไปตามเกณฑ์ที่กำหนด

๓.๑.๔ กรณีศึกษา

จังหวัดเชียงใหม่ เป็นจังหวัดในภาคเหนือ มีพื้นที่ ๒๐,๑๐๗ ตารางกิโลเมตร พื้นที่ส่วนใหญ่เป็นภูเขาและที่ราบเชิงเขา มีที่ราบอยู่ตอนกลาง และแม่น้ำปิงไหลผ่านบริเวณด้านตะวันตกของพื้นที่ โดยมีชุมชนตั้งถิ่นฐานอยู่สองฝั่งแม่น้ำ และมีการ ขยายตัวเพิ่มขึ้นเรื่อยๆ ทั้งประชาชนที่อาศัยอยู่ดั้งเดิม ผู้ที่อพยพเข้ามาตั้งถิ่นใหม่ รวมถึงนักท่องเที่ยวและผู้มาเยี่ยมเยือน เกือบ ๕ ล้านคนต่อปี (สำนักงานการท่องเที่ยวและกีฬาจังหวัดเชียงใหม่, ๒๕๖๐) จึงมีการขยายตัวของสิ่งปลูกสร้างประเภท ที่พักและโรงแรมเป็นจำนวนมาก ทำให้รูปแบบการใช้ที่ดินของจังหวัดเชียงใหม่เปลี่ยนแปลงไป

กรมอุทยานแห่งชาติ สัตว์ป่า และพันธุ์พืช มีพื้นที่เป้าหมายในการพัฒนาป่าในเมือง ตามนโยบายโครงการป่าในเมือง "สวนป่าประชารัฐ เพื่อความสุขของคนไทย" ในจังหวัดเชียงใหม่ มีจำนวน ๔ แห่ง รวมพื้นที่ ๔,๓๕๗ ไร่ ได้แก่ ๑) สวนพฤกษศาสตร์วรรณคดีภาคเหนือและสวนรวมพรรณไม้ป่า ๖๐ พรรษามหาราชินีภาคเหนือ ๒) ศูนย์ศึกษาธรรมชาติ

และสัตว์ป่าเชิงดอยสุเทพ ๓) หน่วยพิทักษ์อุทยานแห่งชาติสุเทพ-ปุย ที่ ๔ (แม่เหียะ) และ ๔) สวนรุกขชาติห้วยแก้ว ผลจาก การสัมภาษณ์ผู้ที่รับผิดชอบดูแลพื้นที่ สรุปข้อมูลได้ ดังนี้

- ๑) สวนพฤกษศาสตร์วรรณคดีภาคเหนือและสวนรวมพรรณไม้ป่า ๖๐ พรรษามหาราชินีภาคเหนือ ตั้งขึ้นในปี พ.ศ. ๒๕๓๐ มีพื้นที่รวม ๓๘๙ ไร่ ซึ่งเป็นพื้นที่ต่อเนื่องกัน ตั้งอยู่ในเขตอุทยานแห่งชาติดอยสุเทพ-ปุย และป่าสงวนแห่งชาติ พิเศษป่าดอยสุเทพ ภายในพื้นที่มีห้องเรียนรู้เกี่ยวกับพรรณไม้ การรวบรวมและขยายพันธุ์ไม้ เผยแพร่ความรู้ด้านพฤกษศาสตร์ ซึ่งมีผู้เข้ามาใช้ประโยชน์ในการเรียนรู้และพักผ่อนเป็นประจำ จึงได้จัดทำทางเดินธรรมชาติชั่วคราวไว้อำนวยความสะดวก เน้นให้มีความกลมกลืนกับสภาพธรรมชาติ และการจัดกิจกรรมด้านพฤกษศาสตร์ป่าไม้และการอนุรักษ์ธรรมชาติและ สิ่งแวดล้อม
- ๒) ศูนย์ศึกษาธรรมชาติและสัตว์ป่าเชิงดอยสุเทพ มีพื้นที่ ๑,๐๐๐ ไร่ เดิมเป็นหน่วยงานด้านเลี้ยงและขยายพันธุ์ สัตว์ป่า มาตั้งแต่ พ.ศ. ๒๕๑๗ ปัจจุบันได้เปิดให้ประชาชน นักเรียนและนักศึกษาเข้ามาท่องเที่ยวพักผ่อนหย่อนใจและ หาความรู้เกี่ยวกับสัตว์ป่าและระบบนิเวศป่า ซึ่งเป็นประเภทป่าเบญจพรรณ และป่าดิบเขา มีสัตว์ป่าในท้องถิ่นที่มาจากการ บริจาคและจากสัตว์ป่าในท้องถิ่นอยู่ในความดูแล ได้แก่ วัวแดง กวาง เก้ง เนื้อทราย ละมั่ง ไก่ฟ้า นกชนิดต่างๆ กระรอก กระแต นอกจากนี้ ยังมีสัตว์ป่าตามธรรมชาติ
- ๓) หน่วยพิทักษ์อุทยานแห่งชาติสุเทพ-ปุย ที่ ๔ (แม่เหียะ) ตั้งอยู่ในอุทยานแห่งชาติดอยสุเทพ-ปุย มีพื้นที่ ๒,๘๐๖ ไร่ ห่างจากชุมชนประมาณ ๑ กิโลเมตร มีสภาพพื้นที่เป็นป่าเต็งรัง มีพืชพรรณจำพวก เต็ง รัง เหียง พลวง และมีพืชอิงอาศัย ที่น่าสนใจ ได้แก่ เอื้องแซะ เอื้องดอกมะขาม เอื้องแปรงสีฟัน พื้นที่สูงขึ้นไปเป็นป่าเบญจพรรณ ป่าดิบแล้ง และป่าดิบเขา และยังสามารถพบเห็นสัตว์ป่าเป็นจำนวนมาก งานที่ปฏิบัติตามแผนโครงการป่าในเมืองฯ ได้แก่ การพัฒนาและบำรุงศูนย์ฯ จุดพักแวะของนักท่องเที่ยวและผู้ใช้จักรยาน การเผยแพร่ความรู้ด้านป่าไม้และสัตว์ป่า โดยกำลังเตรียมพัฒนากิจกรรม ค่ายเยาวชน เส้นทางศึกษาธรรมชาติ และพัฒนาห้องน้ำให้เพียงพอ
- ๔) สวนรุกขชาติห้วยแก้ว ตั้งขึ้นเมื่อ พ.ศ. ๒๔๙๖ มีพื้นที่ ๖๒ ไร่ ๕๘ ตารางวา ประกอบด้วยพรรณไม้ปลูกมา แต่เดิมและปลูกขึ้นภายหลัง กว่า ๒๕๐ ชนิด มีพรรณไม้เด่น ได้แก่ ยางนา พะยอม คำมอกหลวง ตะเคียนทอง กระเบากลัก มีการ ปฏิบัติงานตามแผนโครงการป่าในเมืองฯ ได้แก่ การปรับภาพลักษณ์ของสถานที่และบุคลากรให้เป็นมิตรกับผู้มาใช้ประโยชน์ พื้นที่ เพื่อให้บุคคลที่สนใจเข้ามาสัมผัสป่าและธรรมชาติโดยแฝงการเรียนรู้ตามอัธยาศัย ให้ซึมซับและเห็นความสำคัญของ ป่าไม้ ให้ความสำคัญกับการสื่อความหมาย โดยผ่านป้าย และ QR-CODE แสดงข้อมูลแก่ผู้เข้าใช้สถานที่ได้เรียนรู้พรรณไม้ มีการปรับตัวจากหน่วยศึกษาวิจัย เป็นการให้บริการผู้เข้ามาศึกษาดูงาน ปัจจุบันสวนรุกขชาติห้วยแก้วเป็นที่รู้จักของชุมชน และสังคมรอบข้างมากขึ้น เพิ่มสิ่งอำนวยความสะดวกพื้นฐานให้เพียงพอต่อการรองรับผู้ใช้บริการ และกำหนดนโยบายเรื่อง การรักษาสภาพแวดล้อมและความเป็นระเบียบเรียบร้อย

โครงการป่าในเมืองฯ มีกลุ่มผู้เข้ามาใช้ประโยชน์แต่ละพื้นที่แตกต่างกันออกไป จำแนกได้ ๓ กลุ่ม ดังนี้ ๑) ชุมชน โดยรอบ ซึ่งระยะแรกมีจำนวนไม่มากนัก แต่มีแนวโน้มเพิ่มขึ้น ๒) นักท่องเที่ยว ที่ตั้งใจมาโดยมีการศึกษาข้อมูลล่วงหน้า ซึ่งส่วนใหญ่เป็นนักท่องเที่ยวต่างชาติที่เดินทางมาด้วยจักรยาน และนักท่องเที่ยวที่เดินทางผ่านไปยังแหล่งท่องเที่ยวอื่นๆ และ ๓) เยาวชนและผู้มาศึกษาดูงานแบบส่วนตัวและแบบหมู่คณะ นอกจากนี้ ยังมีพื้นที่อื่นๆ ในจังหวัดเชียงใหม่ ที่ได้ดำเนินงาน ตามแนวคิดการจัดการป่าในเมือง ได้แก่ การดำเนินงานในพื้นที่ส่งวนชีวมณฑลแม่สา-ห้วยคอกม้า ซึ่งมีบริเวณติดกับอำเภอ เมืองเชียงใหม่ มีการดูแลพื้นที่ป่าไม้ภายใต้แนวคิดคนกับป่าต้องพึ่งพาอาศัยกัน เปิดให้ผู้สนใจเข้าไปศึกษาระบบนิเวศป่า และท่องเที่ยวเชิงนิเวศ เทศบาลเมืองเชียงใหม่ มีนโยบายพัฒนาสวนสาธารณะให้เป็นป่าในเมือง ด้วยการเสริมพันธุ์ไม้ยืนต้น เพื่อให้มีสภาพที่ร่มรื่น นอกจากนี้ มหาวิทยาลัยเชียงใหม่ได้มีการดูแลรักษาพื้นที่สีเขียวอย่างจริงจัง โดยได้รับการสนับสนุน จากผู้บริหาร เน้นรูปแบบพื้นที่ที่สะดวกต่อการจัดการ เพื่อลดภาระและค่าใช้จ่าย



จากการสัมภาษณ์ผู้เกี่ยวข้องและการประชุมระดมความคิดเห็น เห็นว่า การพัฒนาพื้นที่ตามโครงการป่าในเมืองๆ เป็นประโยชน์ต่อประชาชนที่อาศัยอยู่โดยรอบ และสร้างสภาพแวดล้อมที่ดีของเมือง แม้ยังพบปัญหาเกี่ยวกับความร่วมมือของ ประชาชนในการดูแลรักษาพื้นที่ ปัญหาการทิ้งขยะ การขาดความระมัดระวังในการใช้ประโยชน์พื้นที่ แต่ก็มีข้อคิดเห็นและ ข้อเสนอว่า การพัฒนาโครงการป่าในเมืองๆ ต้องยกระดับให้มีคุณภาพมากขึ้น อาทิ การปรับปรุงสถานที่และอาคารให้เอื้อต่อ การเข้ามาใช้ประโยชน์ คำนึงถึงความเป็นระเบียบเรียบร้อย ความสะอาด และความปลอดภัย ควรให้ความสำคัญต่อป้ายข้อมูล สื่อความหมายพรรณไม้ เพิ่มสิ่งอำนวยความสะดวกพื้นฐานให้เพียงพอ เพื่อให้บริการแก่ผู้เข้ามาใช้ประโยชน์ มีการเปิดตัวให้ เป็นที่รู้จักของชุมชนและสังคมมากขึ้น เพิ่มพื้นที่การพัฒนาป่าในเมืองของจังหวัดเชียงใหม่ให้มากขึ้น โดยขยายไปสู่พื้นที่ ในเมืองที่อยู่ใกล้กับชุมชน ป่าชุมชน และพื้นที่ของหน่วยงานต่างๆ เพื่อประโยชน์ของชุมชนมากยิ่งขึ้น โดยเสนอให้องค์กร ปกครองส่วนท้องถิ่นเข้ามามีส่วนร่วมอย่างจริงจัง

๓.๑.๕ สรุปและข้อเสนอแนะ

ป่าในเมืองเป็นโครงการของรัฐบาล ที่ต้องการพัฒนาพื้นที่ในความรับผิดชอบของหน่วยงานต่างๆ ซึ่งมีสภาพเป็นป่า หรือมีไม้ใหญ่เป็นองค์ประกอบหลักเพื่อเพิ่มพื้นที่สีเขียวในเมือง เอื้อต่อการเข้ามาใช้ประโยชน์ของประชาชน อนึ่ง การพัฒนา พื้นที่ป่าในเมืองหรือใกล้เมือง จะช่วยให้เกิดทัศนียภาพและสภาพแวดล้อมที่ดีของเมือง สอดคล้องกับนโยบายการพัฒนาพื้นที่ สีเขียวของประเทศ ซึ่งบรรจุไว้ในยุทธศาสตร์ชาติ (พ.ศ. ๒๕๖๑-๒๕๘๐) นอกจากนี้ ยังได้มีการต่อยอดการดำเนินการ ทั้งภาครัฐและภาคเอกชน อาทิ เทศบาลและองค์การบริหารส่วนตำบล ตลอดจนมหาวิทยาลัย เพื่อให้ความสำคัญและเป็นต้นแบบ ที่ดีในการจัดการพื้นที่สีเขียวเพื่อให้เกิดประโยชน์ต่อประชาชน

สำหรับโครงการป่าในเมืองฯ ได้รับการตอบรับจากหน่วยงานที่เกี่ยวข้อง โดยเฉพาะหน่วยงานภายใต้กระทรวง ทรัพยากรธรรมชาติและสิ่งแวดล้อม ซึ่งพิจารณาเลือกพื้นที่เข้าร่วมโครงการ จำนวน ๑๐๕ แห่ง รูปแบบกิจกรรมส่วนใหญ่ เป็นการปรับภูมิทัศน์ การกำหนดเขตและจัดอุปกรณ์อำนวยความสะดวกให้ประชาชนเข้ามาออกกำลังกายและพักผ่อนหย่อนใจ จัดทำเส้นทางศึกษาธรรมชาติ เส้นทางจักรยาน ป้ายข้อมูลพรรณไม้ แหล่งเรียนรู้ ห้องแสดงนิทรรศการ การจัดกิจกรรมสำหรับ เยาวชนหรือผู้สนใจที่เข้ามาเป็นหมู่คณะ รวมทั้งจัดกิจกรรมร่วมกับชุมชน สถาบันการศึกษา และหน่วยงานในพื้นที่ การดำเนินการดังกล่าว ส่งผลให้มีการดูแลรักษาพื้นที่ป่าไม้และพื้นที่สีเขียวเพิ่มขึ้น และส่งเสริมการมีส่วนร่วมในการอนุรักษ์ ทรัพยากรธรรมชาติและสิ่งแวดล้อม รวมทั้งเสริมสร้างความตระหนักให้ประชาชนและเยาวชนเห็นความสำคัญของ ทรัพยากรธรรมชาติและสิ่งแวดล้อม โดยเฉพาะทรัพยากรป่าไม้ให้มีความยั่งยืนต่อไป จึงมีข้อเสนอแนะในการดำเนินงาน ดังนี้

ข้อเสนอแนะ

๑) จัดทำแผนแม่บทการจัดการป่าในเมืองของประเทศ เพื่อให้เกิดการดำเนินงานในระยะยาว โดยมีการกำหนดนิยาม ความหมาย ประเภท แนวทาง และรูปแบบกิจกรรมในการพัฒนาพื้นที่อย่างชัดเจน รวมทั้งให้ความสำคัญต่อพื้นที่อื่นๆ ให้สามารถพัฒนาเป็นป่าในเมืองครอบคลุมพื้นที่ราชพัสดุ และพื้นที่ของหน่วยงานต่างๆ เช่น ค่ายทหาร สถาบันการศึกษา ศาสนสถาน สวนสาธารณะ พื้นที่สีเขียวตามแนวถนน และเส้นทางน้ำ เป็นต้น นอกจากนี้ ควรกำหนดเป้าหมาย แนวทาง และ วิธีปฏิบัติงานที่เกี่ยวข้องอย่างชัดเจน ในด้านแผนการใช้พื้นที่ มาตรการรองรับการให้บริการ และพัฒนาศักยภาพการรองรับ ในระยะยาว

หน่วยงานรับผิดชอบหลัก ได้แก่ สำนักงานนโยบายและแผนทรัพยากรธรรมชาติและสิ่งแวดล้อม กรมโยธาธิการและ ผังเมือง และกรมส่งเสริมการปกครองท้องถิ่น

๒) จัดทำหลักสูตรและฝึกอบรมเสริมสร้างศักยภาพของเจ้าหน้าที่ผู้ปฏิบัติงาน ในพื้นที่โครงการป่าในเมืองฯ เพื่อเพิ่มพูนทักษะ เทคนิค และความรู้ที่จำเป็นในการปฏิบัติงาน โดยการจัดทำคู่มือ การศึกษาดูงาน การฝึกปฏิบัติ และ การแลกเปลี่ยนประสบการณ์ระหว่างผู้ปฏิบัติงาน เพื่อให้สามารถเสริมสร้างความรู้ และให้บริการแก่ประชาชนที่เข้ามาในพื้นที่ ได้อย่างเหมาะสมและสอดคล้องกับความต้องการ

หน่วยงานรับผิดชอบหลัก ได้แก่ กรมอุทยานแห่งชาติ สัตว์ป่า และพันธุ์พืช กรมป่าไม้ กรมทรัพยากรทางทะเลและ ชายฝั่ง และกรมส่งเสริมคุณภาพสิ่งแวดล้อม

๓) สนับสนุนให้องค์กรปกครองส่วนท้องถิ่น พัฒนาป่าในเมืองในพื้นที่ที่รับผิดชอบ มีการจัดทำแผนและงบประมาณ อย่างเหมาะสม ให้ความสำคัญต่อการดูแลรักษาแหล่งน้ำและความหลากหลายทางชีวภาพไปพร้อมๆ กัน เพื่อให้เกิด สภาพแวดล้อมที่ดีของเมืองและเอื้อให้ประชาชนเข้าใช้ประโยชน์อย่างเหมาะสม โดยมีการจัดทำคู่มือและจัดหลักสูตรอบรม เสริมสร้างศักยภาพบุคลากรท้องถิ่น รวมทั้งการสำรวจและประเมินสถานการณ์ป่าในเมือง ในการพัฒนาพื้นที่สีเขียวในเมือง อย่างถูกวิธี อาทิ การคัดเลือกพันธุ์ไม้ การดูแลรักษาต้นไม้ใหญ่ การจัดทำระบบข้อมูลพื้นที่สีเขียวในเมือง รวมทั้งส่งเสริม ความรู้ความเข้าใจของประชาชน ให้เห็นความสำคัญและตระหนักในการดูแลรักษาพื้นที่ป่าในเมือง

หน่วยงานรับผิดชอบหลัก ได้แก่ กรมส่งเสริมคุณภาพสิ่งแวดล้อม กรมส่งเสริมการปกครองท้องถิ่น กรมป่าไม้ และ กรมอุทยานแห่งชาติ สัตว์ป่า และพันธุ์พืช

๔) กำหนดและพัฒนาพื้นที่ป่าในเมืองในระดับจังหวัด ให้มีความสอดคล้องกับผังเมืองรวม โดยให้หน่วยงานราชการ ภาคเอกชน สถานศึกษา และภาคส่วนต่างๆ เข้ามามีส่วนร่วมดำเนินงาน ให้ครอบคลุมพื้นที่ป่าธรรมชาติ พื้นที่ปลูกต้นไม้ พื้นที่ พัฒนา ซึ่งมีไม้ยืนต้นเป็นองค์ประกอบ โดยกำหนดรูปแบบการพัฒนาให้เหมาะสมกับสภาพพื้นที่และสอดคล้องกับ ความต้องการของชุมชน โดยมีการตั้งคณะทำงานในระดับพื้นที่ เพื่อร่วมวางแผนการจัดการพื้นที่ การบำรุงรักษา การจัดกิจกรรม และการกระจายประโยชน์สู่ชุมชน จัดตั้งกองทุนในการพัฒนาพื้นที่ป่าในเมือง รวมทั้งพิจารณาจัดกิจกรรมพื้นที่ป่าในเมือง แต่ละพื้นที่ โดยเชื่อมโยงกับกิจกรรมอื่นๆ ของเมือง เช่น การจัดกิจกรรมในวันสำคัญ การศึกษาเรียนรู้ การท่องเที่ยว เศรษฐกิจ ชุมชน เป็นต้น เพื่อเพิ่มคุณค่าให้ป่าในเมืองทางด้านสังคมและด้านเศรษฐกิจ

หน่วยงานรับผิดชอบหลัก ได้แก่ กรมอุทยานแห่งชาติ สัตว์ป่า และพันธุ์พืช กรมป่าไม้ กรมทรัพยากรทางทะเล และชายฝั่ง สำนักงานทรัพยากรธรรมชาติและสิ่งแวดล้อมจังหวัด สำนักงานโยธาธิการและผังเมืองจังหวัด และกรมส่งเสริม การปกครองท้องถิ่น

๓.๒ ขยะทะเล

ขยะทะเล เป็นปัญหาสำคัญที่ส่งผลให้ระบบนิเวศและสิ่งแวดล้อมเสื่อมโทรม ส่งผลต่อเศรษฐกิจ การท่องเที่ยว และ เป็นอันตรายต่อสิ่งมีชีวิตในทะเล รวมทั้งสัตว์ที่อยู่อาศัยและหากินบริเวณชายฝั่ง นอกจากนี้ ขยะทะเลยังเป็นอุปสรรค ต่อการประมงและการเดินเรืออีกด้วย

๓.๒.๑ สถานการณ์

ขยะทะเลที่พบและเป็นปัญหาในหลายประเทศเป็นขยะประเภทพลาสติก เนื่องจากย่อยสลายได้ยาก จึงสะสม ในสภาพแวดล้อมเป็นเวลานาน เมื่อเกิดการสลายตัวและลดขนาดลงเรื่อยๆ จนเข้าสู่ระดับไมโครพลาสติกที่มีขนาดเล็กกว่า ๕ มิลลิเมตร หากสัตว์น้ำกินเข้าไปก็จะฝังตัวอยู่ในเนื้อเยื่อของสัตว์น้ำ และส่งผลกระทบต่อสุขภาพของผู้ที่บริโภคสัตว์น้ำ ผ่านทางห่วงโซ่อาหาร (National Ocean Service, 2015) ปัญหาขยะพลาสติกในทะเลได้รับความสนใจทั่วโลก โดยประเทศไทยถูกจัดอยู่ในอันดับที่ ๖ ของโลก ที่ปล่อยขยะพลาสติกลงมหาสมุทร (กรมทรัพยากรทางทะเลและชายฝั่ง, ๒๕๖๐ ประเทศไทยพบขยะที่เกิดในพื้นที่ ๒๓ จังหวัดชายทะเล รวม ๑๑.๔๗ ล้านตันต่อปี (กรมทรัพยากร ทางทะเลและชายฝั่ง, ๒๕๖๐ก)

องค์กรอนุรักษ์มหาสมุทร ได้รวบรวมน้ำหนักขยะทะเลจากกิจกรรมเก็บขยะชายหาด ที่มีการดำเนินกิจกรรม อย่างต่อเนื่อง ในวันเสาร์ที่ ๓ ของเดือนกันยายน ของทุกปี ซึ่งเป็นวันเก็บขยะชายหาดสากล โดยใน พ.ศ. ๒๕๕๘ มีอาสาสมัคร จำนวน ๕๐๔,๕๘๓ คน ร่วมเก็บขยะทะเลจากชายหาดในบริเวณต่างๆ ทั่วโลกได้รวม ๘,๓๔๖.๐๖ ตัน ขณะที่อาสาสมัคร จำนวน ๓,๖๔๑ คน เก็บขยะจากบริเวณชายหาดต่างๆ ของประเทศไทย ได้รวม ๑๒.๕๐ ตัน ซึ่งพบขวดเครื่องดื่ม (พลาสติก) มากที่สุด รองลงมา คือ หลอด/แท่งคนพลาสติก และขวดแก้ว ตามลำดับ (ตารางที่ ๓.๑) (Ocean Conservancy, 2017)

ตารางที่ ๓.๑ ประเภทของขยะทะเล ๑๐ ลำดับแรก ที่เก็บได้ในวันเก็บขยะชายหาดสากล พ.ศ. ๒๕๕๙

ลำดับ	ขยะทะเลจากทั่วโลก	จำนวน (ชิ้น)	ขยะทะเลจากประเทศไทย	จำนวน (ชิ้น)
©	บุหรี่/ก้นกรองบุหรี่	ඉ,ශ්විආ,ශ්ආශ්	ขวดเครื่องดื่ม (พลาสติก)	៧,೦೮ಡ
ම	ขวดเครื่องดื่ม (พลาสติก)	୭,๕๗๘,๘๓๔	หลอด/แท่งคนพลาสติก	៦,೦ಡ೯
តា	ฝาและจุกขวด	යම්ම,ම්ම ් භ	ขวดแก้ว	೬,೦ ೬೯
€	เปลือกลูกอม/พลาสติกห่ออาหาร	ආදාල් ල්ල	เปลือกลูกอม/พลาสติกห่ออาหาร	ಠ,ನ್ಮಂ
ď	ถุงพลาสติกหูหิ้ว	೬७೦,೩೦೦	ฝาและจุกขวด	ଭ,ମଠ୍ର
ъ	ฝาพลาสติก	๔ ๑๙,๓๘๐	ถุงพลาสติกหูหิ้ว	ම,ළුවි
ଚା	หลอด/แท่งคนพลาสติก	៤೦೪,೦๘೫	ถุงพลาสติกอื่นๆ	୩୦๔
ಡ	ขวดแก้ว	୩୯୦,೯៦ಡ	กล่องโฟม	ଝୁଝ୍ଲ
e	ถุงพลาสติกอื่นๆ	୩៦๘,៦๕๕	ฝาและจุกขวด	୯ ୭୩
©	กล่องโฟม	୩៦๕,๕๘๔	บุหรี่/ก้นกรองบุหรี่	೧ ೯೯

ที่มา: Ocean Conservancy (2017)



ข้อมูลขยะทะเลจากองค์กรอนุรักษ์มหาสมุทร สอดคล้องกับข้อมูลที่ศึกษาโดยกรมทรัพยากรทางทะเลและชายฝั่ง ซึ่งเก็บข้อมูลชนิดและปริมาณขยะทะเลจากทะเลและชายหาด ใน พ.ศ. ๒๕๖๐ พบว่า ประเภทของขยะทะเลส่วนใหญ่ เป็นขยะพลาสติกที่มาจากถุงพลาสติก และขวดพลาสติก โดยชนิดของขยะทะเลที่มีจำนวนมากที่สุด ๓ ลำดับแรก ได้แก่ ถุงพลาสติกอื่นๆ ขวดเครื่องดื่ม (พลาสติก) และขวดเครื่องดื่ม (แก้ว) ตามลำดับ (ตารางที่ ๓.๒) (กรมทรัพยากรทางทะเลและ ชายฝั่ง, ๒๕๖๑ข)

ตารางที่ ๓.๒ ปริมาณขยะทะเลของประเทศไทย ๑๐ ลำดับแรก พ.ศ. ๒๕๖๐

ลำดับ	ขยะทะเลของประเทศไทย	จำนวน (ชิ้น)
9	ถุงพลาสติกอื่นๆ*	๙,๘๗๘
ම	ขวดเครื่องดื่ม (พลาสติก)	ಕ್ರ,ನನವ
តា	ขวดเครื่องดื่ม (แก้ว)	5,७८៤
æ	ถ้วย/จาน (โฟม)	ണ,ണ⊚๔
æ	เชือก (๑ เมตร = ๑ ชิ้น)	୭,୩๙๙
ъ	หลอด/ที่คนเครื่องดื่ม	ම,
ଚା	ขวดน้ำดื่ม (พลาสติก)	୭,୩୭๕
ಡ	กระป๋องเครื่องดื่ม	ම,ඉම&
8	กล่องอาหาร (โฟม)	ල,ස්ම්ප
90	ฝาจุกขวด (พลาสติก)	ବ,ମାଝ୍ମା

หมายเหตุ: * หมายถึง ถุงที่ทำจากฟิล์มพลาสติกขึ้นรูป เช่น PP, LDPE และ HDPE เป็นต้น สำหรับบรรจุสิ่งของหรืออาหาร ที่มา: กรมทรัพยากรทางทะเลและชายฝั่ง (๒๕๖๑ข)

ขยะทะเลที่พบส่วนใหญ่เป็นขยะที่เกิดจากการบริโภคของประชาชน ซึ่งมาจากการทิ้งไม่ถูกที่ ขยะมูลฝอยตกค้าง และการกำจัดขยะที่ไม่เหมาะสม ซึ่งมีปริมาณเพิ่มขึ้นตามจำนวนประชากร พฤติกรรมการบริโภค และประสิทธิภาพ ในการจัดการขยะของหน่วยงานที่เกี่ยวข้อง นอกจากนี้ ขยะทะเลอีกส่วนหนึ่งมาจากกิจกรรมบริเวณชายหาด เรือประมง ท่าเทียบเรือ และกิจกรรมจากการเดินเรือ

๓.๒.๒ ปัญหาและผลกระทบ

ปัญหาขยะทะเล เกิดจากพฤติกรรมการทิ้งขยะบริเวณชายหาดและทะเล โดยขยะทะเลบางส่วนมาจากกิจกรรม บนบกแล้วไหลลงสู่ทะเล บางส่วนเกิดจากกิจกรรมการท่องเที่ยว และกิจกรรมจากเรือและท่าเทียบเรือ ทำให้เกิดปัญหา ขยะสะสมในทะเล ส่งผลกระทบต่อสิ่งมีชีวิตและสิ่งแวดล้อมในทะเล รวมทั้งกระทบต่อเศรษฐกิจ และการใช้งบประมาณ ในการจัดการและกำจัดขยะที่เพิ่มขึ้น

ผลกระทบโดยตรงของขยะต่อสิ่งมีชีวิตในทะเล

๑) ผลกระทบจากการไปผูกมัดติดกับร่างกายของสัตว์ทะเล (Entanglement) พบว่า ในแต่ละปี มีสัตว์ทะเล ที่ว่ายน้ำเข้าไปติดกับขยะทะเลประเภทเครื่องมือประมง เช่น เศษอวน แห และลอบดักสัตว์น้ำ เป็นต้น ทำให้ถูกผูกมัด จนไม่สามารถว่ายน้ำได้และจมน้ำตาย และมีสัตว์ทะเลบางชนิดว่ายน้ำไปติดกับขยะทะเล เช่น กระป๋อง ขวด และ ห่วงพลาสติก เป็นต้น ทำให้ขัดขวางต่อการดำรงชีวิตและการเจริญเติบโต ทำให้สัตว์เหล่านั้นมีร่างกายผิดปกติ หรือไม่สามารถ ดำรงชีวิตอยู่ได้ (มหาวิทยาลัยเทคโนโลยีราชมงคลศรีวิชัย, ๒๕๕๗)

๒) ผลกระทบต่อการย่อยอาหาร (Ingestion) เมื่อสัตว์ทะเลมีการกินขยะทะเลบางชนิดเข้าไปเนื่องจากคิดว่า เป็นอาหาร ส่งผลทำให้ร่างกายของสัตว์ทะเลขาดสารอาหาร ทั้งนี้ เนื่องจากขยะเหล่านี้ทำให้ระบบการย่อยอาหารผิดปกติ ขยะที่กินเข้าไปไม่สามารถย่อยสลายได้ทำให้เกิดการสะสมในกระเพาะอาหาร จนสัตว์รู้สึกว่าอิ่มอยู่ตลอดเวลาและไม่อยาก หาอาหาร ทำให้สัตว์ทะเลขาดสารอาหารในที่สุด (มหาวิทยาลัยเทคโนโลยีราชมงคลศรีวิชัย, ๒๕๕๗)

จากการศึกษาของกรมทรัพยากรทางทะเลและชายฝั่ง โดยศึกษาจากซากสัตว์ทะเลหายากที่ตายเกยตื้นในพื้นที่ทะเล อ่าวไทยและอันดามัน ตั้งแต่เดือนตุลาคม ๒๕๕๙ ถึงเดือนกันยายน ๒๕๖๐ พบว่า จำนวนสัตว์ทะเลหายากเกยตื้นสะสม ทั้งหมด ๕๑๘ ตัว สัตว์ทะเลหายากที่ได้รับผลกระทบจากขยะทะเลมีจำนวน ๘๔ ตัว คิดเป็นร้อยละ ๑๖.๒๒ ของสัตว์ทะเล หายากเกยตื้นทั้งหมด จำแนกได้เป็นผลกระทบที่เกิดจากการกินขยะทะเลมากที่สุดจำนวน ๔๗ ตัว คิดเป็นร้อยละ ๙.๐๗ ของ สัตว์ทะเลหายากเกยตื้นทั้งหมด โดยเกิดจากการกินขยะทะเลที่มีขนาดเล็ก ซึ่งไม่ส่งผลกระทบทางตรงให้สัตว์เสียชีวิต แต่อาจ ส่งผลในระยะยาวจากสารพิษที่สะสมหรือการสะสมของพลาสติกโมเลกุลขนาดเล็กในร่างกาย หรือมีการอุดตันในทางเดิน อาหาร เป็นสาเหตุที่ทำให้เสียชีวิตได้ นอกจากนี้ ยังส่งผลกระทบทำให้สัตว์เสียชีวิตจากการอักเสบของลำไส้ ลำไส้อุดตัน และ เกิดการติดเชื้อแทรกซ้อนจากเชื้อแบคทีเรียที่เพิ่มปริมาณมากขึ้น ส่วนผลกระทบจากการพันยึดภายนอกของลำตัวสัตว์ทะเล หายาก มีจำนวน ๓๗ ตัว คิดเป็นร้อยละ ๗.๑๔ ของสัตว์ทะเลหายากเกยตื้นทั้งหมด ซึ่งเป็นขยะทะเลที่มีขนาดกลางถึงใหญ่ จำพวกเชือก ถุงพลาสติก บรรจุภัณฑ์ขนม บรรจุภัณฑ์ยาเส้น ถุงมือ อวน และเบ็ดราว หรือเชือก เป็นสาเหตุให้สัตว์ทะเล ถูกขยะพันยึดทำให้ไม่สามารถขึ้นมาหายใจได้ และตายในที่สุด (ตารางที่ ๓.๓) (กรมทรัพยากรทางทะเลและชายฝั่ง, ๒๕๖๑ข)



ตารางที่ ๓.๓ จำนวนสัตว์ทะเลหายากที่ได้รับผลกระทบจากขยะทะเลในโครงการศึกษาผลกระทบขยะทะเลต่อสัตว์ทะเล หายากในพื้นที่อ่าวไทยและอันดามัน พ.ศ. ๒๕๖๐

ชนิดสัตว์ทะเล	ผลกระทบจ	500 (50)		
หายาก	จากการกิน	จากการพันยึดภายนอก	รวม (ตัว)	
เต่าทะเล	ଶ	ബയ	ମାର	
โลมาและวาฬ	ଶ	€	99	
พะถูน	(9)	o	P	
รวม	୯ ୩	๓๗	ಡಡ	

ที่มา: กรมทรัพยากรทางทะเลและชายฝั่ง (๒๕๖๑ข)

ผลกระทบโดยอ้อมของขยะต่อสิ่งมีชีวิตในทะเล

- ๑) การปกคลุมพื้นท้องทะเล (Smothering of the Seabed) ขยะที่พบในทะเลสามารถทำลายแหล่งที่อยู่อาศัย ของสิ่งมีชีวิตที่อาศัยบริเวณพื้นทะเล ซึ่งเป็นแหล่งวางไข่ของสัตว์น้ำ รวมทั้งส่งผลกระทบต่อกระบวนการทางชีวภาพบริเวณ พื้นท้องทะเล โดยแผ่นพลาสติกที่ปกคลุมตามพื้นทะเลจะเป็นตัวขัดขวางการแลกเปลี่ยนออกซิเจนระหว่างน้ำกับตะกอน พื้นท้องน้ำ ซึ่งส่งผลกระทบต่อสัตว์ที่อาศัยตามพื้นท้องทะเล (Bottom-Living Animals) (มหาวิทยาลัยเทคโนโลยีราชมงคล ศรีวิชัย, ๒๕๕๗)
- ๒) การสะสมและกระจายสารพิษ (Accumulation and Dispersion of Toxic Substances) ขยะทะเลที่เป็น เม็ดพลาสติกเป็นแหล่งสะสมของสารพิษบางชนิด เมื่อนกทะเลและสัตว์ที่อยู่ในระดับบนของสายใยอาหารกินสัตว์ทะเล ขนาดเล็กเข้าไปจะเกิดการสะสมของสารพิษในระดับความเข้มข้นสูง ซึ่งจะพบความเข้มข้นของเม็ดพลาสติกสูงในกระเพาะ อาหาร (มหาวิทยาลัยเทคโนโลยีราชมงคลศรีวิชัย, ๒๕๕๗)

ผลกระทบทางเศรษฐกิจ

- ๑) การทำลายเรือประมงและเครื่องมือประมง โดยขยะทะเลก่อให้เกิดปัญหาและความเสียหายกับเรือประมงและ เครื่องมือประมง เนื่องจากเศษอวนเก่าที่ทิ้งในทะเลก่อให้เกิดความเสียหายกับเรือประมง เช่น ติดพันกับใบจักร สมอเรือ และ เพลาขับเรือ เป็นต้น ทำให้ต้องเสียค่าใช้จ่ายในการซ่อมแซมเรือและเครื่องมือประมง (มหาวิทยาลัยเทคโนโลยีราชมงคลศรี วิชัย, ๒๕๕๗)
- ๒) การปนเปื้อนบริเวณท่าเรือพาณิชย์และท่าเรือท่องเที่ยว ขยะทะเลทำให้คุณภาพสิ่งแวดล้อมบริเวณท่าเรือ เสื่อมโทรม ขยะที่ล่องลอยในทะเลและถูกกระแสน้ำพัดเข้ามาติดกับบริเวณท่าเรือพาณิชย์และท่าเรือท่องเที่ยว ทำให้สูญเสีย ทัศนียภาพและเสียงบประมาณกำจัดขยะและทำความสะอาด (มหาวิทยาลัยเทคโนโลยีราชมงคลศรีวิชัย, ๒๕๕๗)

๓.๒.๓ การดำเนินงาน

หน่วยงานที่เกี่ยวข้องได้มีการดำเนินงานเพื่อการบริหารจัดการขยะทะเล ได้แก่ หน่วยงานภายใต้กระทรวง ทรัพยากรธรรมชาติและสิ่งแวดล้อม อาทิ กรมทรัพยากรทางทะเลและชายฝั่ง กรมควบคุมมลพิษ และกรมส่งเสริมคุณภาพ สิ่งแวดล้อม นอกจากนี้ หน่วยงานอื่นๆ เช่น กรมส่งเสริมการปกครองท้องถิ่น และการท่องเที่ยวแห่งประเทศไทย เป็นต้น มีการดำเนินงาน ดังนี้

- ๑) กรมควบคุมมลพิษ ได้ดำเนินการ ดังนี้
- ๑.๑) ออกมาตรการที่เกี่ยวกับการจัดการขยะต้นทาง เพื่อแก้ไขปัญหาขยะตกค้างสะสม และปัญหาการกำจัด ขยะแบบไม่ถูกต้องตามหลักวิชาการ เนื่องจากขยะเหล่านี้มีโอกาสถูกชะและพัดพาลงทะเลกลายเป็นขยะทะเล โดยจัดทำ

Roadmap การจัดการขยะมูลฝอยและของเสียอันตราย และแผนแม่บทการบริหารจัดการขยะมูลฝอยของประเทศ (พ.ศ. ๒๕๕๘-๒๕๖๔) รวมทั้งได้จัดประชุมขยะทะเลระดับประเทศ "ประชารัฐขจัดขยะทะเล" เมื่อเดือนกันยายน ๒๕๖๐ มีการจัดทำยุทธศาสตร์ แผนการดำเนินการ และหาแนวทางในการบริหารจัดการแก้ไขปัญหาขยะทะเลอย่างเป็นรูปธรรม โดยมีเป้าหมายที่จะทำให้ประเทศไทย มีระบบจัดการขยะที่มีประสิทธิภาพ ทำให้คนไทยมีระเบียบวินัยและมีจิตสำนึกในการ ลดใช้วัสดุที่จะเป็นขยะ ซึ่งส่งผลกระทบต่อทรัพยากรธรรมชาติ สิ่งแวดล้อม และสุขภาพชีวิต (สำนักเลขาธิการนายกรัฐมนตรี, ๒๕๖๐)

๑.๒) ลงนามบันทึกความร่วมมือร่วมกับ บริษัทผู้ผลิตน้ำดื่ม เพื่อขับเคลื่อนการเลิกใช้พลาสติกหุ้มฝาขวด (Cap Seal) (กรมควบคุมมลพิษ, ๒๕๖๑ก) และพัฒนา (ร่าง) แผนจัดการขยะพลาสติกอย่างบูรณาการ (พ.ศ. ๒๕๖๐-๒๕๖๔) โดยใช้หลัก 3Rs คือ ลดการใช้ การใช้ซ้ำ และการนำกลับมาแปรรูปใช้ใหม่ (กรมควบคุมมลพิษ, ๒๕๖๑ข)

๒) กรมทรัพยากรทางทะเลและชายฝั่ง ได้ดำเนินการ ดังนี้

๒.๑) จัดประชุมระดับอาเซียนเรื่อง "การลดปริมาณขยะทะเลในกลุ่มประเทศอาเซียน ASEAN Conference on Reducing Marine Debris in ASEAN Region" เพื่อเป็นเวทีหารือและสร้างความร่วมมือระหว่างประเทศสมาชิกอาเซียน หน่วยงานภาครัฐ องค์กรระหว่างประเทศ ภาคธุรกิจ อุตสาหกรรม นักวิชาการ และผู้เกี่ยวข้อง ในการจัดการปัญหาขยะทะเล ผลจากการประชุมได้จัดทำข้อเสนอแนะ แนวทางในการสนับสนุน และเสริมสร้างความเข้มแข็งทางด้านนโยบาย สร้างเสริม ศักยภาพของบุคลากรทุกระดับในการแก้ไขปัญหามลภาวะขยะทะเล เร่งพัฒนาศักยภาพการวิจัยและถ่ายทอดเทคโนโลยี ทางทะเลและนวัตกรรม และให้ความสำคัญกับการมีส่วนร่วมของภาคเอกชน รวมทั้งการสร้างความตระหนักรู้และการรณรงค์ ให้ทุกภาคส่วนเข้าใจถึงสถานการณ์และปัญหาขยะทะเล ซึ่งข้อเสนอได้ถูกนำเสนอในที่ประชุมสมัชชาสิ่งแวดล้อมแห่ง สหประชาชาติ สมัยที่ ๓ ณ สาธารณรัฐเคนยา และนำเข้าสู่กระบวนการประชุมของอาเซียน เพื่อให้มีกรอบการดำเนินงาน ในแนวทางที่เป็นรูปธรรม (กรมทรัพยากรทางทะเลและชายฝั่ง, ๒๕๖๐ข)



๒.๒) กำหนดมาตรการคุ้มครองทรัพยากรทางทะเลและชายฝั่งบริเวณชายหาด โดยออกเป็นคำสั่ง กรมทรัพยากรทางทะเลและชายฝั่งที่ ๑๐๖๔/๒๕๖๐ ลงวันที่ ๒ พฤศจิกายน ๒๕๖๐ เพื่อเป็นการคุ้มครอง สงวน อนุรักษ์ ฟื้นฟู บริหารจัดการทรัพยากรทางทะเลและชายฝั่งบริเวณชายหาดตามแนวชายฝั่งทะเล และพื้นที่ทางทะเลโดยรอบมิให้ ได้รับความเสียหาย หรือได้รับความเสียหายอย่างร้ายแรงจากการสูบบุหรี่และการทิ้งก้นบุหรี่ ขยะมูลฝอย หรือการกระทำใดๆ อันมีลักษณะเป็นการทำลาย หรือทำให้เกิดอันตรายต่อทรัพยากรและระบบนิเวศของทรัพยากรทางทะเลและชายฝั่ง ของประเทศ รวมทั้งก่อให้เกิดผลกระทบต่อความเป็นอยู่ของชุมชน หรือประชาชนบริเวณชายหาด (คำสั่งกรมทรัพยากรทางทะเลและชายฝั่ง, ๒๕๖๐)

๒.๓) จัดทำแผนปฏิบัติการทรัพยากรทางทะเลและชายฝั่ง พ.ศ. ๒๕๕๙-๒๕๖๐ ที่สอดรับกับแผนแม่บท การบริหารจัดการขยะมูลฝอยของประเทศ (พ.ศ. ๒๕๕๙-๒๕๖๔) และดำเนินงานสำคัญๆ ในพื้นที่ ๒๔ จังหวัดชายฝั่งทะเล (กรมทรัพยากรทางทะเลและชายฝั่ง, ๒๕๖๑ค) ได้แก่ ๑) การเก็บขยะตกค้างในระบบนิเวศที่สำคัญ ได้แก่ ชายหาด แนวปะการัง และป่าชายเลน ๒) การนำมาตรการลดปริมาณขยะที่เหมาะสมไปใช้กับกลุ่มเป้าหมาย ได้แก่ กลุ่มเรือประมง พาณิชย์ ประมงชายฝั่ง ชุมชนชายฝั่ง ผู้ประกอบการ และนักท่องเที่ยว เพื่อลดปริมาณขยะลงทะเล ๓) การศึกษาวิจัยปริมาณ ขยะที่ไหลลงสู่ทะเลจากแม่น้ำสายหลัก เพื่อประเมินสภาวะการปนเปื้อน การแพร่กระจาย และการตกค้างของไมโคร พลาสติกบริเวณชายหาด รวมถึงศึกษาผลกระทบขยะทะเลต่อระบบนิเวศปะการัง ชายหาด และสัตว์ทะเลหายาก ๔) การจัดทำระบบฐานข้อมูลขยะทะเลตามมาตรฐาน International Coastal Cleanup และการจัดกิจกรรมเก็บขยะทะเล ตามมาตรฐาน International Coastal Cleanup และการจัดกิจกรรมเก็บขยะทะเล และอบรมสร้างความเข้าใจการปฏิบัติการจัดเก็บขยะใต้ทะเล ๖) การเตรียมความพร้อมในการตอบสนองต่อสถานการณ์ ฉุกเฉินอย่างปัจจุบันทันด่วน เช่น กรณีการเกิดแพขยะในทะเล และกรณีเกิดอุทกภัยครั้งใหญ่ เป็นต้น ๗) ร่วมมือกับ กรมส่งเสริมการปกครองท้องถิ่น ในการสำรวจข้อมูลปริมาณการเกิดขยะพลาสติกและการใช้ถุงพลาสติกจากร้านสะดวกซื้อ และร้านซุปเปอร์สโตร์ ในเขต ๕๔๙ ตำบลชายฝั่งทะเล และ ๘) ดำเนินโครงการชายหาดปลอดบุหรี่ จำนวน ๒๔ พื้นที่





- ๓) บริษัท พีทีที่ โกลบอล เคมิคอล จำกัด (มหาชน) ร่วมกับการท่องเที่ยวแห่งประเทศไทย และมูลนิธิอีโคอัลฟ์ จัดตั้งโครงการ Upcycling the Oceans, Thailand เพื่อรณรงค์ให้ช่วยกันเก็บขยะขวดพลาสติกใส และขยะจากพลาสติก โพลิเอทิลินในทะเลและพื้นที่ชายฝั่ง เพื่อนำมาแปรรูปในอุตสาหกรรมเสื้อผ้าสำหรับผลิตเป็นใยสังเคราะห์ และออกแบบเป็น เสื้อผ้าหรือสินค้าที่มีมูลค่า ในพื้นที่เกาะเสม็ด จังหวัดระยอง และเกาะเต่า จังหวัดสุราษฎร์ธานี (บริษัท พีทีที่ โกลบอล เคมิคอล จำกัด (มหาชน), ๒๕๖๐)
- ๔) สำนักงานกองทุนสนับสนุนการวิจัย สำนักงานสภาความมั่นคงแห่งชาติ และกรมทรัพยากรทางทะเลและชายฝั่ง ลงนามบันทึกข้อตกลงความร่วมมือการพัฒนาและขับเคลื่อนงานวิจัย "ผลประโยชน์แห่งชาติและความมั่นคงทางทะเล" สร้างความร่วมมือการทำงานวิจัยอันนำไปสู่การแก้ไขปัญหาทางทะเลของประเทศ ให้ตรงจุดและเกิดประสิทธิผลมากที่สุด (สำนักงานกองทุนสนับสนุนการวิจัย, ๒๕๖๑)

๓.๒.๔ กรณีศึกษา

จังหวัดสมุทรปราการ เป็นจังหวัดในเขตปริมณฑล มีพื้นที่ ๑,๐๐๔ ตารางกิโลเมตร อาณาเขตทางทิศใต้จรดอ่าวไทย มีชายฝั่งทะเลยาว ๔๗.๕ กิโลเมตร ลักษณะพื้นที่เป็นที่ราบลุ่ม มีแม่น้ำเจ้าพระยาไหลผ่านลงสู่อ่าวไทย จึงเรียกกันว่า "ปากน้ำ" เนื่องจากสภาพพื้นที่เป็นปากแม่น้ำ รองรับขยะที่มาจากแม่น้ำ ทำให้มีปริมาณขยะทะเลเป็นจำนวนมาก โดยเฉพาะตำบล แหลมฟ้าผ่า อำเภอพระสมุทรเจดีย์ ตำบลท้ายบ้าน อำเภอเมืองสมุทรปราการ คลองใหม่ ตำบลบางปู และตำบลบางปูใหม่ อำเภอเมืองสมุทรปราการ และคลองด่าน ตำบลคลองด่าน อำเภอบางบ่อ

สถานการณ์ขยะทะเลของจังหวัดสมุทรปราการ โดยกรมทรัพยากรทางทะเลและชายฝั่ง เก็บขยะทะเล จำนวน ๒ ครั้งต่อปี ใน พ.ศ. ๒๕๖๐ พบขยะทะเลบริเวณชายหาดและในทะเลจังหวัดสมุทรปราการ มีปริมาณมากที่สุดของประเทศ รวมกว่า ๘,๐๐๐ ชิ้น รองลงมา ได้แก่ จังหวัดระยอง จันทบุรี สงขลา และตรัง ตามลำดับ นอกจากนี้ ยังมีการสำรวจประเภท ของขยะทะเลในบริเวณจังหวัดสมุทรปราการ จากการเก็บรวบรวมได้จากชายหาดและในทะเล พบว่า ประเภทขยะทะเล มากที่สุด ๓ ลำดับแรก ได้แก่ ขวดเครื่องดื่ม (พลาสติก) รองลงมา คือ ขวดเครื่องดื่ม (แก้ว) และถุงพลาสติกอื่นๆ ตามลำดับ (ตารางที่ ๓.๔) (กรมทรัพยากรทางทะเลและชายฝั่ง, ๒๕๖๑ง)

ตารางที่ ๓.๔ ปริมาณขยะทะเลของจังหวัดสมุทรปราการ ๑๐ ลำดับแรก พ.ศ. ๒๕๖๐

ลำดับ	ขยะทะเลของจังหวัดสมุทรปราการ	จำนวน (ชิ้น)
o	ขวดเครื่องดื่ม (พลาสติก)	๔ ,୦୭๖
ම	ขวดเครื่องดื่ม (แก้ว)	୭,๔୩๖
ണ	ถุงพลาสติกอื่นๆ	ර වත්
ď	กระบ๋องเครื่องดื่ม	๔๔०
æ	หลอด/ที่คนเครื่องดื่ม	୭୩୯
6	กระดาษ/หนังสือพิมพ์/ใบบลิว	ಶ ಡ
ଶ	เศษโฟม	ති ක
ಡ	ห่อ/ถุงอาหาร (ท๊อฟฟี่ มันฝรั่งอบกรอบ และอื่นๆ)	୯ ୩
84	ขวดพลาสติกอื่นๆ (ขวดน้ำมัน ขวดน้ำยาฟอกขาว ฯลฯ)	mO
90	หนังยาง	<u></u> ಅಡ

ที่มา: กรมทรัพยากรทางทะเลและชายฝั่ง (๒๕๖๑ง)

ขยะทะเลที่เก็บรวบรวมได้มากที่สุดของจังหวัดสมุทรปราการ ส่วนใหญ่เป็นขยะประเภทรีไซเคิลได้ เช่น ขวดเครื่องดื่ม ประเภทพลาสติกและแก้ว เป็นต้น ซึ่งแสดงถึงปัญหาการคัดแยกขยะ ขาดการรณรงค์ การสร้างจิตสำนึก และความตระหนักเรื่องการจัดการขยะ รวมทั้งการบังคับใช้กฎหมาย

การศึกษาปริมาณขยะลอยน้ำบริเวณปากแม่น้ำในอ่าวไทยตอนบน พ.ศ. ๒๕๑๐ โดยศูนย์วิจัยและพัฒนาทรัพยากร ทางทะเลและชายฝั่งอ่าวไทยตอนบน ซึ่งได้ทำการเก็บตัวอย่างขยะลอยน้ำในปากแม่น้ำเจ้าพระยา (บริเวณจังหวัด สมุทรปราการ) ปากแม่น้ำท่าจีน ปากแม่น้ำแม่กลอง ปากแม่น้ำบางปะกง และปากแม่น้ำบางตะบูน จำนวน ๔ ครั้งต่อปี พบว่า บริเวณปากแม่น้ำเจ้าพระยา มีขยะทะเลลอยน้ำ (ชิ้นและน้ำหนัก) ที่ไหลออกจากปากแม่น้ำ ใน ๑ วัน มีจำนวน ๔๗๖,๓๑๕ ชิ้นต่อวัน หรือ ๔,๒๗๕ กิโลกรัมต่อวัน และจากการคำนวณหาปริมาณของขยะลอยน้ำที่ไหลออกจากปากแม่น้ำ แต่ละแห่งในอ่าวไทยตอนบน ใน ๑ ปี พบว่า ปากแม่น้ำเจ้าพระยา มีปริมาณขอะไหลออกจากปากแม่น้ำสูงที่สุด ๑๓๗,๔๕๒,๐๑๑ ชิ้นต่อปี หรือ ๑,๔๒๕ ตันต่อปี ส่วนปริมาณของขยะลอยน้ำที่ไหลเข้าสู่ปากแม่น้ำแต่ละแห่งในอ่าวไทย ตอนบน ใน ๑ ปี พบว่า ปากแม่น้ำเจ้าพระยามีปริมาณขอะไหลเข้าสูงที่สุด ๓๒,๕๐๓,๘๖๗ ชิ้นต่อปี หรือ ๑๙๘ ตันต่อปี หากจำแนกประเภทขยะลอยน้ำที่ไหลผ่านเข้าและออกปากแม่น้ำเจ้าพระยา ใน ๑ วัน จำแนกตามประเภทกิจกรรมการใช้ ประโยชน์ พบว่า ปริมาณและน้ำหนักขยะลอยน้ำที่ไหลผ่านเข้าและออกปากแม่น้ำเจ้าพระยา บริเวณจังหวัดสมุทรปราการ มาจากกิจกรรมชายฝั่งและการพักผ่อนมากที่สุด รองลงมา เป็นกิจกรรมทางการประมงและเดินเรือ ขยะขนาดใหญ่ อุปกรณ์ การแพทย์และอนามัย และกิจกรรมเกี่ยวเป็นหลัก เช่นเดียวกับผลการสำรวจขยะลอยน้ำโดยรวม ในบริเวณอ่าวไทยตอนบน แสดงให้เห็นถึงที่มาของขยะทะเลว่าเป็นขยะจากกิจกรรมชายฝั่งและการพักผ่อนมากที่สุดเช่นกัน (ตารางที่ ๓.๕) (กรมทรัพยากรทางทะเลและชายฝั่ง, ๒๕๖๑จ)

ตารางที่ ๓.๕ น้ำหนักขยะลอยน้ำที่ไหลผ่านเข้าและออกปากแม่น้ำเจ้าพระยา ใน ๑ วัน จำแนกตามประเภทกิจกรรม การใช้ประโยชน์ ใน พ.ศ. ๒๕๖๐

กิจกรรม	น้ำหนักที่ไหลเข้า (กิโลกรัม)	น้ำหนักที่ไหลออก (กิโลกรัม)
กิจกรรมชายฝั่งและการพักผ่อน	అ,๔๕๕	රීමට්
กิจกรรมทางการประมงและเดินเรือ	ದ೯೦	මම
กิจกรรมเกี่ยวกับการสูบน้ำ	୭๓	ම
อุปกรณ์การแพทย์ และอนามัย	ර්ව	តា
ขยะขนาดใหญ่	ී ම්භ	0
ขยะอื่นๆ	©	0
รวม	ണ,ർഠണ	ଝଝାଇ

ที่มา: กรมทรัพยากรทางทะเลและชายฝั่ง (๒๕๖๑จ)

จากการสัมภาษณ์ผู้เกี่ยวข้องและการประชุมระดมความคิดเห็น เห็นว่าปัญหาขยะทะเลมีสาเหตุมาจากการที่ ประชาชนและนักท่องเที่ยวคิดว่าปัญหาขยะทะเลไม่ใช่ปัญหาของตนเอง จึงยังคงมีการทิ้งขยะลงในแหล่งน้ำและในทะเล ขยะบางประเภท องค์กรปกครองส่วนท้องถิ่นไม่มีการเก็บขน เช่น กิ่งไม้ และต้นไม้ เป็นต้น ทำให้ประชาชนลักลอบทิ้งลงทะเล อีกทั้งในปัจจุบันเกิดภัยธรรมชาติมากขึ้น จึงทำให้มีการพัดพาขยะลงทะเล รวมทั้งสภาพตามธรรมชาติที่เกี่ยวกับกระแสน้ำ ที่หมุนวน นำขยะมาตกค้างด้านฝั่งตะวันออกของอ่าวไทย ทำให้ขยะมาสะสมที่จังหวัดสมุทรปราการเป็นจำนวนมาก ทำให้จังหวัดสมุทรปราการเป็นจำหวัดที่มีปริมาณขยะทะเลสะสมมากที่สุดในประเทศไทย

ข้อคิดเห็นและข้อเสนอจากการประชุมระดมความคิดเห็น เกี่ยวกับการจัดการขยะทะเล จังหวัดสมุทรปราการ ผู้เข้าร่วมประชุมเห็นว่า ปัญหาขยะทะเลเหล่านี้เกิดจากการจัดการขยะมูลฝอยที่ไม่เหมาะสม ตั้งแต่ระดับครัวเรือน และขยะ จากบนบกไหลสู่แม่น้ำ ลำคลอง และไหลลงสู่ทะเล ทำให้จังหวัดสมุทรปราการ มีปริมาณขยะทะเลสูงกว่าในจังหวัดอื่นๆ การบังคับใช้กฎหมายในการจัดการขยะมูลฝอยและขยะทะเลต้องมีความเข้มงวดต่อผู้ทิ้งขยะไม่ถูกที่ นอกจากนี้ ชุมชน ยังขาดความรู้ ความเข้าใจถึงปัญหาขยะทะเล และคิดว่าเป็นเรื่องที่ไกลตัว จึงมีข้อเสนอให้แก้ปัญหาด้วยการจัดการขยะ และลดขยะที่ต้นทาง ตั้งแต่ระดับครัวเรือน พัฒนาระบบการศึกษาโดยการปลูกฝังความรับผิดชอบและการคัดแยกขยะตั้งแต่ ระดับเยาวชน เพิ่มศักยภาพการบริหารจัดการของท้องถิ่น เพื่อลดขยะตกค้างหรือลดการทิ้งขยะลงทะเล โดยมีการจัดการ เป็นระบบตั้งแต่พื้นที่ต้นน้ำจนถึงปลายน้ำ รวมทั้งสนับสนุนให้ภาคเอกชนมีการลงทุนในการใช้ประโยชน์จากขยะ เพื่อไม่ให้ ขยะถูกทิ้งและถูกพัดพาลงทะเล และหาแนวทางนำขยะพลาสติกไปใช้ประโยชน์และมาตรการในการเลิกใช้กล่องโฟม

การดำเนินงานจัดการขยะทะเลของจังหวัดสมุทรปราการที่ผ่านมา สำนักบริหารจัดการทรัพยากรทางทะเล และชายฝั่งที่ ๒ ชลบุรี มีมาตรการลดขยะที่ไม่ได้รับการจัดการ ตามแผนแม่บทการจัดการขยะมูลฝอยของประเทศ (พ.ศ. ๒๕๕๙-๒๕๖๔) ได้แก่ การใช้กฎหมาย มาตรการทางเศรษฐศาสตร์ และมาตรการลดการใช้ การใช้ท้ำ และ นำกลับมาใช้ใหม่ (3Rs) ส่วนมาตรการการจัดการขยะทะเล ประกอบด้วย ๑) ลดขยะทะเลจากกิจกรรมการเดินเรือ การประมง และการท่องเที่ยวทางทะเล ๒) ลดขยะทะเลในเขตอนุรักษ์ทางทะเล และการจัดการขยะตกค้างในทะเล ๓) การเก็บขยะทะเลในพื้นที่ชายหาดเศรษฐกิจและระบบนิเวศที่สำคัญ เช่น แนวปะการัง และป่าชายเลน เป็นต้น และ ๔) การจัดทำฐานข้อมูลขยะทะเล การสำรวจ ประเมินและวิเคราะห์ข้อมูลขยะทะเล และปฏิบัติการลดขยะพลาสติกในพื้นที่ ทางทะเล โดยการกำจัดขยะตกค้างในพื้นที่ทางทะเลและชายฝั่ง โดยการมีส่วนร่วมของชุมชน และทำข้อตกลงร่วมกับชุมชน ในการทดลองใช้มาตรการลดขยะพลาสติกลงทะเล ทั้งชุมชนชาวประมง ชุมชนชายฝั่ง และการท่องเที่ยวทางทะเล

(กรมทรัพยากรทางทะเลและชายฝั่ง, ๒๕๖๑ค) นอกจากนี้ ศูนย์วิจัยทรัพยากรทางทะเลและชายฝั่งอ่าวไทยตอนบน ได้ดำเนินการเก็บข้อมูลและวิจัยเกี่ยวกับการศึกษาชนิดและปริมาณขยะลอยน้ำบริเวณปากแม่น้ำในอ่าวไทยตอนบน ซึ่งเป็นการวิจัยถึงแหล่งที่มาของขยะ ประกอบด้วย ปากแม่น้ำเจ้าพระยา ปากแม่น้ำท่าจีน ปากแม่น้ำแม่กลอง ปากแม่น้ำ บางปะกง และปากแม่น้ำบางตะบูน ทำให้ทราบถึงที่มาของขยะทะเลจากกิจกรรมชายฝั่งและการพักผ่อนมากที่สุด (กรมทรัพยากรทางทะเลและชายฝั่ง, ๒๕๖๑จ)

๓.๒.๕ สรุปและข้อเสนอแนะ

ปัญหาขยะพลาสติกในทะเลได้รับความสนใจทั่วโลก โดยประเทศไทยเป็นประเทศหนึ่งที่ทิ้งขยะพลาสติกลงทะเล ซึ่งขยะพะเลของประเทศไทย ส่วนใหญ่เป็นขยะประเภทถุงพลาสติก และขวดเครื่องดื่ม (พลาสติกและแก้ว) พบขยะพะเล มากที่สุดในพื้นที่ปากอ่าวไทยตอนบน โดยเป็นพื้นที่รองรับขยะจากแม่น้ำต่างๆ ทำให้มีปริมาณขยะทะเลเป็นจำนวนมาก ส่วนใหญ่เป็นขยะประเภทรีไซเคิลได้ เช่น ขวดพลาสติก และขวดแก้ว เป็นต้น ทั้งนี้ มาจากกิจกรรมขายฝั่งและการพักผ่อน มากที่สุด แสดงให้เห็นว่า ขยะทะเลเป็นขยะที่เกิดจากขยะมูลฝอยจากการบริโภคของประชาชน ซึ่งมาจากการทิ้งขยะไม่ถูกที่ ขยะตกค้าง และการกำจัดขยะที่ไม่เหมาะสม ดังนั้น การแก้ปัญหาขยะทะเลจึงต้องเริ่มตั้งแต่การจัดการขยะที่แหล่งกำเนิด โดยเฉพาะขยะพลาสติก เนื่องจากใช้เวลาในการย่อยสลายนาน อีกทั้งขยะพลาสติกยังเป็นอันตรายต่อสิ่งมีชีวิตในทะเล โดยตรงจากการกินและถูกพันยึด ซึ่งมีสัตว์ทะเลหายากที่ได้รับผลกระทบจากขยะทะเล เกยตื้นในพื้นที่ทะเลอ่าวไทยและ อันดามัน จำนวน ๘๔ ตัว หรือร้อยละ ๑๖.๒๒ ของสัตว์ทะเลหายากเกยตื้นทั้งหมด การดำเนินงานแก้ปัญหาขยะทะเลจาก หน่วยงานที่เกี่ยวข้อง เช่น มาตรการจัดการขยะจากต้นทาง ตามแผนแม่บทการบริหารจัดการขยะมูลฝอยของประเทศ (พ.ศ. ๒๕๕๙-๒๕๖๔) และจัดทำบันทึกความร่วมมือเพื่อขับเคลื่อนการเลิกใช้พลาสติกหุ้มฝาขวด จัดทำแผนปฏิบัติการ ทรัพยากรทางทะเลและชายฝั่ง พ.ศ. ๒๕๕๙-๒๕๖๐ และมาตรการคุ้มครองทรัพยากรทางทะเลและชายฝั่งบริเวณชายหาด รวมทั้งหน่วยงานที่เกี่ยวข้องทั้งภาครัฐ ภาคประชาชน และภาคเอกชน สำรวจปริมาณขยะพลาสติก รณรงค์ในเรื่องการจัดการ ขยะทะเล และพัฒนาความร่วมมือด้านงานวิจัย จึงมีข้อเสนอแนะในการดำเนินงาน ดังนี้



ข้อเสนอแนะ

๑) กำหนดมาตรการหรือข้อบัญญัติท้องถิ่น เช่น มาตรการห้ามนำบรรจุภัณฑ์ที่ย่อยสลายยากเข้าพื้นที่ หรือ สนับสนุนการใช้บรรจุภัณฑ์ที่ย่อยสลายได้ เฉพาะพื้นที่ท่องเที่ยวที่เป็นชายหาดและเกาะ การจัดเก็บค่าธรรมเนียมกำจัดขยะ จากนักท่องเที่ยว รวมทั้งรณรงค์ลดขยะจากต้นทาง เช่น การให้ส่วนลดเมื่อนำถุงผ้าหรือถุงพลาสติกใช้แล้วมาซื้อสินค้า เป็นต้น

หน่วยงานรับผิดชอบหลัก ได้แก่ กรมทรัพยากรทางทะเลและชายฝั่ง กรมส่งเสริมคุณภาพสิ่งแวดล้อม และ กรมส่งเสริมการปกครองท้องถิ่น

๒) บังคับใช้กฎหมายที่เข้มงวด สำหรับผู้ที่ฝ่าฝืนการทิ้งขยะลงทะเล รวมถึงกิจกรรมชายฝั่ง เช่น การทำประมง การท่องเที่ยว และการขนถ่ายสินค้ากลางทะเล เป็นต้น รวมทั้งบ้านเรือน และสถานประกอบการที่ตั้งอยู่ริมลำน้ำ

หน่วยงานรับผิดชอบหลัก ได้แก่ กรมเจ้าท่า กรมประมง และกรมทรัพยากรทางทะเลและชายฝั่ง

๓) เผยแพร่ข้อมูลปริมาณขยะทะเลของประเทศ เพื่อสร้างการรับรู้และรับผิดชอบร่วมกัน และกำหนดมาตรการ จัดการขยะทะเลในจังหวัดชายทะเล โดยให้จังหวัดสมุทรปราการเป็นจังหวัดนำร่องในการทำ Roadmap จัดการขยะทะเล รายจังหวัด และสนับสนุนเรื่องการตลาด การประชาสัมพันธ์ ให้กับภาคเอกชนในการนำขยะทะเล อาทิ ขวดพลาสติก มาผลิต เป็นสินค้า

หน่วยงานรับผิดชอบหลัก ได้แก่ กรมควบคุมมลพิษ กรมทรัพยากรทางทะเลและชายฝั่ง และกรมส่งเสริมคุณภาพ สิ่งแวดล้อม

๔) จัดตั้งคณะกรรมการเพื่อจัดทำแผนแม่บทการจัดการขยะทะเลบริเวณอ่าวไทยและอันดามัน และทำบันทึก ข้อตกลงความร่วมมือกับ ๒๓ จังหวัดชายทะเล

หน่วยงานรับผิดชอบหลัก ได้แก่ กรมทรัพยากรทางทะเลและชายฝั่ง กรมเจ้าท่า กรมประมง สำนักงานสิ่งแวดล้อมภาค และสำนักงานทรัพยากรธรรมชาติและสิ่งแวดล้อมจังหวัด

๕) สร้างความรู้ ความเข้าใจในการลดขยะที่แหล่งกำเนิด สร้างแรงจูงใจให้ประชาชนคัดแยกขยะ และลดการใช้ พลาสติกประเภทใช้ครั้งเดียวทิ้ง เช่น จ่ายค่าธรรมเนียมถุงพลาสติกประเภทใช้ครั้งเดียวทิ้ง การห้ามร้านค้าที่ตั้งในส่วนราชการ ใช้ถุงพลาสติก เพิ่มอัตราค่าธรรมเนียมเก็บขนและกำจัด โดยกำหนดตามปริมาณที่ทิ้งเพื่อกระตุ้นให้ลดขยะที่แหล่งกำเนิด และคัดแยกขยะที่ต้นทาง เป็นต้น

หน่วยงานรับผิดชอบหลัก ได้แก่ กรมส่งเสริมคุณภาพสิ่งแวดล้อม และกรมควบคุมมลพิษ

๓.๓ การบริหารจัดการแร่

การบริหารจัดการแร่ หมายความรวมถึง การจัดการและการอนุรักษ์ทรัพยากรแร่ที่มีอยู่ตามธรรมชาติ การสำรวจแร่ การทำเหมือง การทำเหมืองใต้ดิน การขุดหาแร่รายย่อย การร่อนแร่ การประกอบธุรกิจแร่ การแต่งแร่ และการประกอบโลหกรรม รวมทั้งการควบคุมกำกับดูแล การดำเนินการเรื่องดังกล่าว ซึ่งการบริหารจัดการแร่เป็นประเด็นที่มีความสำคัญ เนื่องจากทรัพยากรแร่มีอยู่จำกัดและใช้แล้วหมดไป

๓.๓.๑ สถานการณ์

ประเทศไทยสำรวจพบทรัพยากรแร่มากกว่า ๔๐ ชนิด ครอบคลุมพื้นที่ประมาณ ๖๐ ล้านไร่ หรือคิดเป็นร้อยละ ๑๘ ของพื้นที่ประเทศ ประเมินมูลค่าทรัพยากรแร่ได้ถึง ๔ หมื่นล้านล้านบาท โดยแร่ที่มีความสำคัญทางเศรษฐกิจ ได้แก่ แร่เกลือหิน หินปูนเพื่ออุตสาหกรรมปูนซีเมนต์ ถ่านหิน ยิปซัม หินบะซอลต์เพื่ออุตสาหกรรมก่อสร้าง หินปูนเพื่ออุตสาหกรรม





ก่อสร้าง และหินดินดานเพื่ออุตสาหกรรมปูนซีเมนต์ (กรมอุตสาหกรรมพื้นฐานและการเหมืองแร่, ๒๕๕๙) ซึ่งการผลิตแร่ ในประเทศไทย ใน พ.ศ. ๒๕๖๐ มีมูลค่าประมาณ ๗๒,๘๗๐ ล้านบาท ส่วนใหญ่เป็นหินปูนเพื่ออุตสาหกรรมก่อสร้าง หินปูน เพื่ออุตสาหกรรมปูนซีเมนต์ หินบะซอลต์เพื่ออุตสาหกรรมก่อสร้าง ลิกไนต์ และยิปซัม (กรมอุตสาหกรรมพื้นฐานและ การเหมืองแร่, ๒๕๖๑ก) ทั้งนี้ การนำแร่มาบริหารจัดการและใช้ประโยชน์ได้สร้างมูลค่าผลิตภัณฑ์มวลรวมภายในประเทศ สาขาการทำเหมืองและย่อยหิน ในช่วง พ.ศ. ๒๕๕๑-๒๕๖๐ (ณ ราคาตลาด) ประมาณปีละ ๐.๓๓-๐.๕๐ ล้านล้านบาท หรือคิดเป็นร้อยละ ๒.๖๓-๓.๙๑ ของมูลค่าผลิตภัณฑ์มวลรวมภายในประเทศ (สำนักงานคณะกรรมการพัฒนาการเศรษฐกิจ และสังคมแห่งชาติ, ๒๕๖๑) รวมถึงสร้างรายได้ให้กับประเทศจากค่าภาคหลวงแร่ที่มีมูลค่าประมาณ ๖๒๓.๐๘-๓,๙๑๐.๘๑ ล้านบาท ในระหว่าง พ.ศ. ๒๕๕๖-๒๕๖๐ ซึ่งมีแนวโน้มเพิ่มขึ้น โดยร้อยละ ๖๐ ของค่าภาคหลวงแร่ จะถูกจัดสรรเป็น งบประมาณสำหรับท้องถิ่นเพื่อนำไปใช้พัฒนาพื้นที่ในด้านต่างๆ (กรมอุตสาหกรรมพื้นฐานและการเหมืองแร่, ๒๕๖๑ข)

อย่างไรก็ตาม ภาครัฐมีกลไกและเครื่องมือที่สำคัญในการบริหารจัดการทรัพยากรแร่ในปัจจุบัน ประกอบด้วย กฎหมาย คณะกรรมการ แผนแม่บท และกองทุน ดังนี้

- ๑) พระราชบัญญัติแร่ พ.ศ. ๒๕๖๐ ได้ตราขึ้นเพื่อควบคุมและลดผลกระทบต่อเศรษฐกิจ สังคม สิ่งแวดล้อม และสุขภาพของประชาชน ส่งเสริมการประกอบกิจการแร่ มีการปรับกระบวนการขออนุญาตอาชญาบัตร และประทานบัตร ให้มีขั้นตอนการทำงานของภาครัฐที่ชัดเจน สะดวก และรวดเร็วมากขึ้น (พระราชบัญญัติแร่, ๒๕๖๐)
- ๒) คณะกรรมการนโยบายบริหารจัดการแร่แห่งชาติ (คนร.) กำหนดนโยบายและทิศทางการบริหารจัดการแร่ ของประเทศ โดยมีเป้าหมายเพื่อให้การทำเหมืองแร่จะต้องมีการบริหารจัดการที่ดี และได้มาตรฐาน มีการกำกับ ดูแล ติดตาม และตรวจสอบอย่างสม่ำเสมอ มีการควบคุมการพัฒนาเหมืองแร่ การทำเหมืองแร่ และผลกระทบที่เกิดจากการทำเหมืองแร่ อย่างรัดกุมและเข้มงวด โดยเฉพาะผู้ประกอบการจะต้องปฏิบัติตามกฎหมายอย่างเคร่งครัด (พระราชบัญญัติแร่, ๒๕๖๐)

- ๓) ยุทธศาสตร์การบริหารจัดการแร่ ๒๐ ปี (พ.ศ. ๒๕๖๐-๒๕๗๙) และแผนแม่บทการบริหารจัดการแร่ พ.ศ. ๒๕๖๐-๒๕๖๔ คำนึงถึงฐานทรัพยากรแร่มั่นคง การนำแร่มาใช้ประโยชน์ต้องมีดุลยภาพทั้งด้านเศรษฐกิจ สังคม สิ่งแวดล้อม และสุขภาพของประชาชน การพัฒนากลไกการบริหารจัดการแร่ตามหลักธรรมาภิบาล การเสริมสร้างและส่งเสริม การมีส่วนร่วมในการบริหารจัดการแร่ โดยมุ่งเน้นการพัฒนากลไกการกำกับ ดูแล และอำนวยความสะดวก และปฏิรูปกลไก การบริหารจัดการแร่ที่เป็นปัญหาในอดีตที่เป็นจุดอ่อนให้มีประสิทธิภาพ (คณะกรรมการนโยบายบริหารจัดการแร่แห่งชาติ, ๒๕๖๑)
- ๔) รายงานการวิเคราะห์ผลกระทบสิ่งแวดล้อม หรือรายงานการประเมินผลกระทบสิ่งแวดล้อม เป็นมาตรการ ที่ผู้ยื่นขอประทานบัตรเหมืองแร่ทุกประเภท ต้องดำเนินการตามกรอบที่กฎหมายกำหนด ใช้หลักวิชาการคาดการณ์ ผลกระทบที่มีต่อสิ่งแวดล้อมในด้านทรัพยากรธรรมชาติ เศรษฐกิจ และสังคม เพื่อจะได้หาทางป้องกันผลกระทบในทางลบ ที่อาจเกิดขึ้นให้เกิดน้อยที่สุด นอกจากนี้ หลังจากการได้รับการอนุญาตประทานบัตรแล้วผู้ประกอบการต้องมีการรายงาน การตรวจประเมินและการดำเนินงานตามมาตรการป้องกันและแก้ไขผลกระทบสิ่งแวดล้อม รวมถึงมาตรการติดตาม ตรวจสอบคุณภาพสิ่งแวดล้อมที่กำหนดไว้ในรายงานการวิเคราะห์ผลกระทบสิ่งแวดล้อม (ประกาศกระทรวงทรัพยากรธรรมชาติ และสิ่งแวดล้อม, ๒๕๕๕)
- ๕) การตั้งกองทุน กรมอุตสาหกรรมพื้นฐานและการเหมืองแร่กำหนดเงื่อนไขในการอนุญาตประทานบัตรและ ต่ออายุประทานบัตร เพิ่มเติมจากที่มีกำหนดไว้ในรายงานการวิเคราะห์ผลกระทบสิ่งแวดล้อม มาตั้งแต่ พ.ศ. ๒๕๕๘ โดยกำหนดให้แบ่งเป็น ๔ กองทุน มีหลักเกณฑ์ ดังนี้



് พระราชบัญญัติส่งเสริมและรักษาคุณภาพสิ่งแวดล้อม (ฉบับที่ ๒) พ.ศ. ๒๕๖๑ มาตรา ๓ ให้แก้ไขคำว่า "รายงานการวิเคราะห์ผลกระทบสิ่งแวดล้อม ในพระราชบัญญัติส่งเสริมและรักษาคุณภาพสิ่งแวดล้อมแห่งชาติ พ.ศ. ๒๕๓๕ เป็น "รายงานการประเมินผลกระทบสิ่งแวดล้อม" ทุกแห่ง

מכט

- (๑) กองทุนฟื้นฟูพื้นที่เหมืองแร่ กำหนดให้ผู้ถือประทานบัตรการทำเหมืองแร่ทุกประเภทต้องจัดเก็บเงิน เข้ากองทุนปีละ ๓๔,๐๐๐ บาทต่อไร่ สำหรับพื้นที่ที่ต้องฟื้นฟูในแต่ละปี (ประกาศกรมอุตสาหกรรมพื้นฐานและการเหมืองแร่, ๒๕๕๘)
- (๒) กองทุนเฝ้าระวังสุขภาพ กำหนดให้ผู้ถือประทานบัตรเหมืองแร่หินอุตสาหกรรม ต้องจัดเก็บเงินเข้ากองทุน ในสัดส่วน ๐.๕๐ บาทต่อเมตริกตัน โดยมีขั้นต่ำอย่างน้อย ๒๐๐,๐๐๐ บาทต่อปี สำหรับแร่ชนิดอื่นๆ ทุกประเภท หากมีมูลค่า การผลิตไม่เกิน ๑๐ ล้านบาทต่อปี ต้องหักเงินเข้ากองทุนปีละ ๑๐๐,๐๐๐ บาท แต่หากมีมูลค่าการผลิตเกินกว่า ๑๐ ล้านบาท ต่อปี ต้องหักเงินเข้ากองทุนปีละ ๒๐๐,๐๐๐ บาท (ประกาศกรมอุตสาหกรรมพื้นฐานและการเหมืองแร่, ๒๕๕๙ก)
- (๓) กองทุนพัฒนาหมู่บ้านรอบพื้นที่เหมืองแร่ กำหนดให้ผู้ถือประทานบัตรเหมืองแร่ หินอุตสาหกรรม ต้องจัดเก็บเงินเข้ากองทุนในสัดส่วน ๑ บาทต่อเมตริกตัน โดยมีขั้นต่ำอย่างน้อย ๕๐๐,๐๐๐ บาทต่อปี สำหรับแร่ชนิดอื่นๆ ทุกประเภท หากมีมูลค่าการผลิตไม่เกิน ๑๐ ล้านบาทต่อปี ต้องหักเงินเข้ากองทุนปีละ ๒๕๐,๐๐๐ บาท แต่หากมีมูลค่า การผลิตเกินกว่า ๑๐ ล้านบาทต่อปี ต้องหักเงินเข้ากองทุนปีละ ๕๐๐,๐๐๐ บาท (ประกาศกรมอุตสาหกรรมพื้นฐานและ การเหมืองแร่, ๒๕๕๙ฃ)
- (๔) กองทุนประกันความเสี่ยง กำหนดเฉพาะเหมืองแร่ที่อาจก่อให้เกิดผลกระทบรุนแรง เพื่อเป็นงบประมาณ สำหรับแก้ไขปัญหาผลกระทบด้านสิ่งแวดล้อม โดยกำหนดให้ผู้ถือประทานบัตรจะต้องสมทบเงินในอัตราร้อยละ ๓ ของค่าภาคหลวงแร่ที่ชำระในแต่ละปี แต่ต้องไม่น้อยกว่า ๑๐ ล้านบาทต่อปี ตลอดระยะเวลาที่มีการประกอบการ (ประกาศ กรมอุตสาหกรรมพื้นฐานและการเหมืองแร่, ๒๕๖๐)

ทั้งนี้ การบริหารจัดการกองทุนเฝ้าระวังสุขภาพและกองทุนพัฒนาหมู่บ้านรอบพื้นที่เหมืองแร่ จะมีการจัดตั้ง คณะกรรมการมวลชนสัมพันธ์ ซึ่งเป็นตัวแทนชุมชนรอบพื้นที่เหมือง และมีเจ้าหน้าที่สาธารณสุข ผู้แทนองค์กรปกครอง ส่วนท้องถิ่น ผู้แทนวัด และสถานศึกษา ร่วมเป็นที่ปรึกษา พร้อมกำหนดให้ต้องมีการจัดทำแผนงานการดำเนินงานกองทุน ตามวัตถุประสงค์ที่ตั้งไว้ และมีการจัดประชุมคณะกรรมการมวลชนสัมพันธ์ อย่างน้อยปีละ ๑ ครั้ง พร้อมจัดส่งรายงานให้ สำนักงานอุตสาหกรรมจังหวัดและสำนักงานอุตสาหกรรมพื้นฐานและการเหมืองแร่เขตรับทราบ

๓.๓.๒ ปัญหาและผลกระทบ

ปัญหาในการบริหารจัดการแร่จากนโยบายการนำทรัพยากรแร้ในประเทศมาใช้ประโยชน์ ที่ผ่านมา พบว่า ประชาชน และสังคมยังขาดความรู้ความเข้าใจเกี่ยวกับกิจกรรมและผลกระทบจากการทำเหมือง การขาดการจัดเก็บข้อมูลและศึกษา สาเหตุของปัญหาและแหล่งที่มาของมลพิษ การกำหนดเขตพื้นที่ที่ได้รับผลกระทบไม่ชัดเจน ทำให้ไม่ทราบขนาดปัญหาและ ประชากรที่ได้รับผลกระทบ หน่วยงานที่เข้ามาแก้ไขปัญหาขาดการประสานการทำงานระหว่างหน่วยงานที่เกี่ยวข้อง ปัญหา การติดตามตรวจสอบข้อมูลผลกระทบ ทำให้เกิดช่องว่างในการกำกับดูแลและเกิดความขัดแย้งระหว่างเจ้าของกิจการกับ ผู้ได้รับผลกระทบและความขัดแย้งระหว่างกลุ่มผู้ที่ได้ประโยชน์และเสียประโยชน์ (คณะกรรมการนโยบายบริหารจัดการแร่ แห่งชาติ, ๒๕๖๑)


การประกอบกิจการเหมืองแร่และธุรกิจต่อเนื่องจากเหมืองแร่ที่ไม่ได้มาตรฐาน ทำให้เกิดปัญหาการปนเปื้อนของสารพิษ ในสิ่งแวดล้อม ปัญหามลพิษอากาศจากกิจกรรมการระเบิดหินปูน ปัญหาการทำเหมืองแร่ใต้ดิน แร่โพแทช ปัญหาสารพิษ จากการทำเหมืองแร่ทองคำ (ปริญญารัตน์ เลี้ยงเจริญ, ๒๕๕๙) และยังมีการเรียกร้องความเป็นธรรมเกี่ยวกับการจัดสรร ผลประโยชน์ที่เกิดจากการนำทรัพยากรแร่มาใช้ประโยชน์

๓.๓.๓ การดำเนินงาน

การบริหารจัดการแร่ถือเป็นเรื่องสำคัญ ทั้งในด้านการสร้างรายได้อย่างเป็นธรรมให้กับประเทศ และการควบคุม มิให้เกิดปัญหาต่อสภาพแวดล้อม โดยปัจจุบันมีความร่วมมือของภาคส่วนต่างๆ ที่เกี่ยวข้อง ทั้งภาครัฐ รัฐวิสาหกิจ ภาคเอกชน ภาคประชาสังคม และประชาชนกลุ่มต่างๆ เข้ามามีส่วนร่วมในการเสนอความคิดเห็นที่เกี่ยวข้องกับปัญหาที่เกิดจากการ พัฒนาเหมืองแร่ และผลกระทบจากการบริหารจัดการแร่จากในอดีตที่ผ่านมา เพื่อนำไปสู่การแก้ปัญหาและกำหนด กรอบแนวทางการบริหารจัดการแร่ของประเทศในระยะต่อไป เช่น การกำหนดนโยบายการบริหารจัดการแร่ในภาพรวมของ ประเทศให้ชัดเจน และครอบคลุมภายใต้กระบวนการมีส่วนร่วมจากภาคส่วนต่างๆ การปฏิรูปกลไกการบริหารจัดการแร่ ในทุกด้าน เพื่อลดความซับซ้อน การส่งเสริมความรู้ ความเข้าใจ ข้อมูลข้อเท็จจริงที่เกี่ยวข้องให้กับภาคประชาสังคม และ การเสริมสร้างและส่งเสริมให้ภาคส่วนต่างๆ เข้ามามีส่วนร่วมในการบริหารจัดการแร่ของประเทศ เป็นต้น ซึ่งการดำเนินงาน ด้านบริหารจัดการแร่ ในระดับประเทศ ได้แก่ การประกาศใช้พระราชบัญญัติแร่ พ.ศ. ๒๕๖๐ และมีการจัดตั้งคณะกรรมการ นโยบายบริหารจัดการแร่ แห่งชาติ (คนร.) เพื่อกำหนดยุทธศาสตร์ นโยบายการบริหารจัดการแร่ พ.ศ. ๒๕๖๐-๒๕๖๔ ขึ้น โดยมีเป้าหมายในการพัฒนา คือ การบริหารทรัพยากรแร่แบบองค์รวม เพื่อสนับสนุนวัตถุดิบให้เป็นฐานการผลิต เพื่อการพัฒนาประเทศ ยกระดับคุณภาพชีวิตและสุขภาพประชาชน ซึ่งได้วางแนวนโยบายการบริหารจัดการแร่ในระยะ ๒๐ ปี (คณะกรรมการนโยบายบริหารจัดการแร่แห่งชาติ, ๒๕๖๑)

การดำเนินงานด้านการบริหารจัดการแร่ของหน่วยงานต่างๆ มีดังนี้

๑) กระทรวงทรัพยากรธรรมชาติและสิ่งแวดล้อมและกระทรวงอุตสาหกรรม เร่งผลักดันให้ธุรกิจเหมืองแร่ของ ประเทศไทย ก้าวสู่การปฏิบัติที่ยึดหลักธรรมาภิบาลและเป็นมิตรกับสิ่งแวดล้อม โดยให้ทุกฝ่ายที่เกี่ยวข้องมีส่วนร่วม ซึ่งกระทรวงทรัพยากรธรรมชาติและสิ่งแวดล้อม กระทรวงอุตสาหกรรม และกลุ่มผู้ประกอบการเหมืองแร่ไทย ร่วมมือ จัดประชุมสัมมนาทางวิชาการ "มิติใหม่ เหมืองแร่ไทย : ก้าวสู่หลักธรรมาภิบาลและเป็นมิตรต่อสิ่งแวดล้อม" (Thailand Green and Smart Mining Forum 2018) เพื่อเป็นเวทีให้หน่วยงานภาครัฐ ภาคเอกชน และภาคประชาชน ร่วมกันคิด และพัฒนาการทำเหมืองแร่ บนหลักธรรมาภิบาลและดูแลรักษาสิ่งแวดล้อม อยู่กับชุมชนโดยรอบอย่างมีความสุข และ ผู้ประกอบการเหมืองแร่ที่ได้ประกาศเจตนารมณ์ที่จะปฏิบัติตามหลักธรรมาภิบาลและเป็นมิตรต่อสิ่งแวดล้อม เพื่อสร้าง ความเชื่อมั่นแก่สาธารณชน นำไปสู่การลดปัญหาความขัดแย้งต่างๆ (กระทรวงทรัพยากรธรรมชาติและสิ่งแวดล้อม, ๒๕๖๑ก)



- ๒) กรมอุตสาหกรรมพื้นฐานและการเหมืองแร่ ได้ส่งเสริมสนับสนุนให้ผู้ประกอบการดำเนินกิจการที่เป็นมิตร ต่อสิ่งแวดล้อม โดยพัฒนาสถานประกอบการสู่เหมืองแร่สีเขียว และกำหนดให้มีกิจกรรมปลูกป่าในพื้นที่เหมือง (กระทรวง ทรัพยากรธรรมชาติและสิ่งแวดล้อม, ๒๕๖๑๗) ใน พ.ศ. ๒๕๖๐ มีผู้ประกอบการผ่านเกณฑ์มาตรฐานเหมืองแร่สีเขียว ๒๔ ราย และได้รับรางวัลรักษามาตรฐานเหมืองแร่สีเขียว ๑๐๑ ราย นอกจากนี้ ยังผลักดันให้สถานประกอบการเหมืองแร่มีมาตรฐาน สากล เพื่อความรับผิดชอบต่อสังคมภายใต้โครงการ CSR-DPIM โดยมีสถานประกอบการที่ได้มาตรฐาน จำนวน ๙๑ แห่ง (กรมอุตสาหกรรมพื้นฐานและการเหมืองแร่, ๒๕๖๑๗) ส่งเสริมสนับสนุนให้มีมาตรฐานระดับอาเซียน และกำหนดเงื่อนไข ให้สถานประกอบการเหมืองแร่ ต้องจัดตั้งกองทุน เพื่อดูแลสุขภาพของประชาชนและพัฒนาชุมชนรอบพื้นที่เหมืองแร่ โดยการจัดโครงการ "เหมืองแร่ปลอดภัย ห่วงใยประชาชน" (กรมอุตสาหกรรมพื้นฐานและการเหมืองแร่, ๒๕๖๑ค)
- ๓) สำนักงานนโยบายและแผนทรัพยากรธรรมชาติและสิ่งแวดล้อม ได้ส่งเสริมให้ผู้ประกอบการเหมืองแร่ประกอบกิจการโดยยึดหลักธรรมาภิบาลและเป็นมิตรกับสิ่งแวดล้อม เพื่อให้การประกอบกิจการเหมืองแร่สามารถอยู่คู่ชุมชน และ สามารถใช้ประโยชน์ในการพัฒนาประเทศได้อย่างยั่งยืน โดยมีกิจกรรมให้สถานประกอบการเหมืองแร่เข้าร่วมโครงการรางวัล สำหรับผู้ประกอบการเหมืองแร่ EIA Monitoring Awards ซึ่งจะจัดขึ้นทุก ๒ ปี เป็นรางวัลสถานประกอบการที่ปฏิบัติตาม มาตรการในรายงานการวิเคราะห์ผลกระทบสิ่งแวดล้อม และมีการจัดการสภาพแวดล้อมดีเด่น เพื่อให้สถานประกอบการ ดำเนินกิจกรรมที่เป็นมิตรและใส่ใจต่อสิ่งแวดล้อมและชุมชน (สำนักงานนโยบายและแผนทรัพยากรธรรมชาติและ สิ่งแวดล้อม, ๒๕๖๐)
- ๔) สมาคมอุตสาหกรรมปูนซีเมนต์ไทย ร่วมกับสภาการเหมืองแร่ สมาคมอุตสาหกรรมย่อยหินไทย การไฟฟ้า ฝ่ายผลิตแห่งประเทศไทย และกลุ่มผู้ประกอบกิจการเหมืองแร่ อาทิ ชมรมโรงโม่หินจังหวัดชลบุรี (กลุ่มเขาเชิงเทียน) ชมรมโรงโม่หินหน้าพระลานจังหวัดสระบุรี กลุ่มโรงโม่หินเขาสามง่ามจังหวัดราชบุรี ชมรมโรงโม่หินจังหวัดสุรินทร์ และชมรมโรงโม่หินจังหวัดบุรีรัมย์ ร่วมลงนามประกาศเจตนารมณ์ร่วมเป็นเหมืองแร่ที่มีธรรมาภิบาลและเป็นมิตรกับสิ่งแวดล้อม (กระทรวงทรัพยากรธรรมชาติและสิ่งแวดล้อม, ๒๕๖๑ก)

๓.๓.๔ กรณีศึกษา

จังหวัดสระบุรี มีพื้นที่ ๓,๕๗๖.๔๘ ตารางกิโลเมตร ตั้งอยู่ห่างจากกรุงเทพมหานคร ประมาณ ๑๐๐ กิโลเมตร เป็นแหล่งของทรัพยากรแร่หินเพื่ออุตสาหกรรมปูนชีเมนต์และหินเพื่ออุตสาหกรรมก่อสร้าง ที่ใหญ่ที่สุดและมีประสิทธิภาพ ดีที่สุดของประเทศ เป็นเมืองที่มีความสำคัญต่อภาคอุตสาหกรรมเหมืองแร่ลำดับต้นของประเทศไทย โดยมีแหล่งหินรวม ๑๖ แหล่ง ในพื้นที่อำเภอเฉลิมพระเกียรติ ๘ แหล่ง อำเภอพระพุทธบาท ๗ แหล่ง และอำเภอแก่งคอย ๑ แหล่ง รวมพื้นที่ ทั้งหมด ๖,๒๙๒ ไร่ คิดเป็นปริมาณสำรองแร่รวมทั้งหมด ๑,๒๔๗.๐๗ ล้านเมตริกตัน (กรมอุตสาหกรรมพื้นฐานและการเหมืองแร่, ๒๕๖๑ง) ซึ่งทรัพยากรแร่ที่สำคัญของจังหวัดสระบุรี ได้แก่ หินปูนเพื่ออุตสาหกรรมปูนซีเมนต์ รองลงมา คือ หินปูน เพื่ออุตสาหกรรมก่อสร้าง หินดินดานเพื่ออุตสาหกรรมปูนซีเมนต์ หินปูนเพื่ออุตสาหกรรมปูนขาว ดินอุตสาหกรรมชนิด ดินเหนียวสี ไพโรฟิลไลท์ ดินมาร์ล หินอ่อน หินประดับชนิดหินทราเวอร์ทีน และหินประดับชนิดหินปูน ตามลำดับ แร่ที่กล่าวมา ข้างต้น เป็นชนิดที่มีการขอใบอนุญาตประทานบัตรในจังหวัดสระบุรี ซึ่งกำลังการผลิตรวมของแร่ทุกชนิดที่มีเฉพาะในจังหวัด สระบุรี คิดเป็นค่าประมาณ ร้อยละ ๓๓ ของกำลังการผลิตที่เป็นแร่ชนิดเดียวกันของทั้งประเทศ (กรมอุตสาหกรรมพื้นฐาน และการเหมืองแร่, ๒๕๖๑จ)

จากการสัมภาษณ์ผู้ที่เกี่ยวข้อง พบว่า บริเวณตำบลหน้าพระลานและพื้นที่โดยรอบเป็นแหล่งผลิตสินค้าแร่ที่สำคัญ และเป็นศูนย์กลางกระจายสินค้าไปยังภูมิภาคต่างๆ รวมถึงมีระบบการบริหารจัดการทรัพยากรแร่ของจังหวัดที่ดี มีสถาน ประกอบการเหมืองแร่และธุรกิจต่อเนื่องจากเหมืองต่างๆ ที่ได้ให้ความสำคัญต่อการพัฒนากระบวนการผลิตที่เป็นระบบและ ทันสมัย สามารถใช้ทรัพยากรแร่ได้อย่างคุ้มค่า ควบคู่กับการดูแลรักษาคุณภาพสิ่งแวดล้อมและชุมชน ซึ่งเป็นไปตามนโยบาย ของกระทรวงอุตสาหกรรม ผู้ที่มีส่วนเกี่ยวข้องทั้งประชาชน ผู้ประกอบการ รวมถึงหน่วยงานภาครัฐในพื้นที่สามารถอยู่ร่วม กันได้อย่างสมดุล ลดปัญหาความขัดแย้ง และร่วมกันสร้างภาพลักษณ์ที่ดีของอุตสาหกรรมเหมืองแร่ได้สำเร็จ

การเฝ้าระวังปัญหาสุขภาพของประชาชนและพนักงานในสถานประกอบการ ในพื้นที่ที่มีปัญหามลพิษฝุ่นละออง เกินค่ามาตรฐานในเขตตำบลหน้าพระลาน สำนักงานสาธารณสุขจังหวัดสระบุรี และหน่วยงานสาธารณสุข ได้บูรณาการ การทำงานร่วมกับหน่วยงานภาคีเครือข่ายที่เกี่ยวข้อง จัดบริการตรวจสุขภาพในพื้นที่ ติดตามข้อมูลคุณภาพอากาศ แจ้งเตือน ประชาชนในพื้นที่ และให้ความรู้ในการป้องกันตนเองแก่ประชาชนอย่างต่อเนื่อง ซึ่งผลจากการตรวจสุขภาพประชาชน ในโรคที่สัมพันธ์กับการสัมผัสฝุ่นละออง ๓ กลุ่ม ได้แก่ กลุ่มโรคระบบทางเดินหายใจ กลุ่มโรคผิวหนังและเนื้อเยื่อใต้ผิวหนัง และกลุ่มโรคระบบไหลเวียนโลหิต ยังไม่พบความผิดปกติของการเกิดโรค ผู้ที่พบความผิดปกติและเป็นกลุ่มเสี่ยงจะถูกส่งตัว ไปพบแพทย์เฉพาะทางและรักษาในลำดับต่อไป ทั้งนี้ จากการเฝ้าระวังที่ผ่านมายังไม่สามารถยืนยันได้ว่าความผิดปกติ ที่ตรวจพบเป็นผลมาจากฝุ่นละอองโดยตรง (สำนักงานสาธารณสุขจังหวัดสระบุรี, ๒๕๖๑)

สำหรับการร้องเรียนจากการทำเหมืองและธุรกิจต่อเนื่องจากเหมือง พบว่า มีการร้องเรียนเรื่องกลิ่นเหม็น เขม่าควัน เสียงดัง แรงสั่นสะเทือน จากการประกอบกิจการที่เกี่ยวข้องกับแร่ การบุกรุกพื้นที่นอกเขตประทานบัตร การปล่อยน้ำเสีย ทิ้งในพื้นที่ใกล้เคียง การคัดค้านการสร้างโรงงานปูนขาว เนื่องจากเกษตรกรกลัวมีผลกระทบต่อผลผลิตของพืช ปัญหา ถนนชำรุดจากการขนส่งสินค้าแร่ที่ส่งผลให้เป็นแหล่งกำเนิดฝุ่น รวมถึงสภาพแวดล้อมที่เปลี่ยนไปจากการทำเหมืองแร่ เช่น ภูเขาแปรสภาพไปจากเดิมที่อาจส่งผลต่อการเปลี่ยนแปลงของสภาพอากาศ ทิศทางลม และการตกของฝน เป็นต้น นอกจากนี้ ยังมีปัญหาเรื่องประชากรแฝงที่เข้ามาประกอบอาชีพหรือทำมาหากินในอุตสาหกรรมเหมืองแร่และธุรกิจต่อเนื่องอื่น ทั้งแรงงานชาวไทยที่มาจากต่างจังหวัดและแรงงานจากประเทศเพื่อนบ้าน (สำนักงานทรัพยากรธรรมชาติและสิ่งแวดล้อม จังหวัดสระบุรี, ๒๕๖๑)

รายได้ค่าภาคหลวงแร่ที่จัดเก็บจากผู้ประกอบการ ผ่านทางสำนักงานอุตสาหกรรมจังหวัดจะถูกจัดสรรให้ภาครัฐ ส่วนกลาง ร้อยละ ๔๐ และอีกร้อยละ ๖๐ จัดสรรให้กับองค์กรปกครองส่วนท้องถิ่นในพื้นที่จังหวัดสระบุรี เพื่อใช้บริหารและ พัฒนาด้านต่างๆ ในท้องถิ่น รวมถึงใช้ในการดูแลประชาชนและจัดการปัญหาที่เกิดขึ้น ทั้งในด้านสังคมและสิ่งแวดล้อมที่เป็น ผลมาจากการประกอบกิจการเหมืองแร่ในพื้นที่ ซึ่งจากข้อมูลการจัดสรรค่าภาคหลวงแร่ให้องค์กรปกครองส่วนท้องถิ่น ในจังหวัดสระบุรี ตั้งแต่ พ.ศ. ๒๕๕๖-๒๕๖๐ พบว่า มีแนวโน้มเพิ่มขึ้น (กรมอุตสาหกรรมพื้นฐานและการเหมืองแร่, ๒๕๖๑ฉ)

การบริหารจัดการทรัพยากรแร่ของจังหวัดสระบุรี ในช่วงที่ผ่านมาก่อน พ.ศ. ๒๕๓๕ การประกอบกิจการเหมืองแร่ ที่ยังไม่มีมาตรการดูแล ควบคุม กำกับ ที่ชัดเจน การพื้นฟูพื้นที่หลังการทำเหมือง และการดูแลชุมชนในพื้นที่รอบเหมืองไม่มี กฎหมายบังคับใช้ หน่วยงานภาครัฐไม่เข้มงวดต่อการควบคุมกำกับในขั้นตอนการทำเหมืองแร่ที่เสี่ยงต่อการเกิดฝุ่นละออง จึงทำให้พื้นที่เขตตำบลหน้าพระลาน อำเภอเฉลิมพระเกียรติ ประสบปัญหามลพิษฝุ่นละอองเกินค่ามาตรฐาน ต่อมาระหว่าง พ.ศ. ๒๕๓๕-๒๕๔๖ การประกอบกิจการเหมืองแร่และธุรกิจต่อเนื่องในจังหวัดสระบุรีได้รับการพัฒนาอย่างต่อเนื่อง มีจำนวน ผู้ประกอบการ จำนวนแรงงานที่เข้ามาทำงานในพื้นที่เพิ่มมากขึ้น เกิดการเติบโตทางเศรษฐกิจของจังหวัด และมีการพัฒนา ด้านต่างๆ ของพื้นที่อย่างรวดเร็ว โดยที่ไม่มีการควบคุม ทำให้พื้นที่จังหวัดสระบุรียังคงมีปัญหาสะสมดังเช่นในอดีตที่ผ่านมา ทั้งที่มีมาตรการเฝ้าระวังปัญหาฝุ่นละอองใช้ในพื้นที่แล้ว เช่น การติดตั้งเครื่องตรวจวัดฝุ่นละอองขนาดไม่เกิน ๑๐ ไมครอน (PM₁๐) การประกาศใช้พระราชบัญญัติส่งเสริมและรักษาคุณภาพสิ่งแวดล้อมแห่งชาติ พ.ศ. ๒๕๓๕ ที่กำหนดให้ผู้ประกอบกิจการ เหมืองแร่ที่ได้มาตรฐาน และมีการดูแลชุมชนและพื้นที่รอบเหมือง ทั้งนี้ ตั้งแต่ พ.ศ. ๒๕๔๗ หลังจากการประกาศให้พื้นที่ ตำบลหน้าพระลาน อำเภอเฉลิมพระเกียรติ เป็นเขตควบคุมมลพิษจากปัญหาฝุ่นละอองเกินค่ามาตรฐานได้มีหน่วยงานต่างๆ

ทั้งสถาบันการศึกษาชั้นนำของประเทศ และองค์กรต่างๆ เข้ามาร่วมดูแล เฝ้าระวัง ติดตาม ตรวจสอบ รวมถึงได้รับการอนุมัติ งบประมาณในการแก้ไขปัญหาในพื้นที่

กรมอุตสาหกรรมพื้นฐานและการเหมืองแร่ ให้ความสำคัญในการควบคุม กำกับ และให้คำแนะนำในการประกอบ กิจการของเหมืองแร่และธุรกิจต่อเนื่องที่เป็นแหล่งกำเนิดของฝุ่นละอองที่สำคัญ โดยมีโครงการ เช่น โครงการเหมืองแร่สีเขียว อุตสาหกรรมสีเขียว และมาตรฐานความรับผิดชอบต่อสังคมของผู้ประกอบการอุตสาหกรรมแร่ (CSR-DPIM) เป็นต้น รวมทั้ง เชิญชวนผู้ประกอบการให้เข้ามาร่วมพัฒนาองค์กรให้มีธรรมาภิบาล และประกอบกิจการที่เป็นมิตรกับสิ่งแวดล้อม โดยจัดให้ มีการมอบรางวัลให้สถานประกอบการที่ผ่านเกณฑ์ เพื่อสร้างแรงจูงใจให้สถานประกอบการ และสร้างความเชื่อมั่นในการ ป้องกันและควบคุมผลกระทบสิ่งแวดล้อมให้กับประชาชนในพื้นที่รอบเหมืองแร่ ซึ่งรางวัลที่ผู้ประกอบการในจังหวัดสระบุรี ได้รับ เช่น รางวัลเหมืองแร่สีเขียว และรางวัลมาตรฐานความรับผิดชอบต่อสังคมของผู้ประกอบการอุตสาหกรรมแร่ (CSR-DPIM) เป็นต้น นอกจากนี้ ยังมีการรวมตัวกันของผู้ประกอบการเพื่อเป็นกลไกในการขับเคลื่อนการประกอบกิจการ เหมืองแร่ที่ดีร่วมกัน เช่น ชมรมโรงโม่หินหน้าพระลาน และสมาคมอุตสาหกรรมปูนซีเมนต์ไทย (TCMA) เป็นต้น

หน่วยงานภาครัฐมีการบูรณาการข้อมูลที่จำเป็นและเกี่ยวข้องระหว่างหน่วยงาน ทำให้ข้อมูลมีการตรวจสอบอยู่เสมอ และมีการจัดข้อมูลให้เป็นระบบมากขึ้น เช่น ข้อมูลด้านสุขภาพของประชาชน เป็นต้น รวมทั้งมีกลไกการตรวจสอบ เฝ้าระวัง ติดตาม ประเมินผล ของแหล่งกำเนิดมลพิษฝุ่นละออง ผ่านการติดตามตรวจสอบของหน่วยงานภาครัฐ และช่องทาง การสื่อสารออนไลน์ที่รวดเร็วทันเหตุการณ์ รวมถึงจังหวัดสระบุรีนำโดยผู้ว่าราชการจังหวัด ได้แต่งตั้งคณะกรรมการป้องกัน และแก้ไขปัญหาฝุ่นละอองในเขตควบคุมมลพิษบริเวณตำบลหน้าพระลาน ตามคำสั่งจังหวัดสระบุรีที่ ๕๙๑/๒๕๕๗ ลงวันที่ ๗ มีนาคม ๒๕๕๗ โดยบูรณาการหน่วยงานที่เกี่ยวข้อง ซึ่งมีเทศบาลและองค์การบริหารส่วนตำบลหน้าพระลานเป็นแกนนำ ผลการดำเนินงานสามารถลดค่าของฝุ่นละอองได้ในระดับหนึ่งเมื่อเทียบกับปีก่อน แต่ยังมีบางช่วงเวลาที่ยังคงมีค่าเกิน ค่ามาตรฐาน (สำนักงานสิ่งแวดล้อมภาคที่ ๗ (สระบุรี), ๒๕๖๑)

ผู้ประกอบภาคเอกชนในพื้นที่จังหวัดสระบุรี ได้มีการดำเนินงานด้านความรับผิดชอบต่อชุมชน คืนประโยชน์ให้พื้นที่ และท้องถิ่น ดูแลชุมชนและพื้นที่รอบเหมือง เพื่อลดความขัดแย้งที่เคยเกิดขึ้นจากที่ผ่านมา และปฏิบัติตามระเบียบของ



กรมอุตสาหกรรมพื้นฐานและการเหมืองแร่ โดยการจัดตั้งกองทุนเพื่อช่วยเหลือฟื้นฟูพื้นที่เหมืองแร่และชุมชนรอบพื้นที่เหมืองแร่ ในรัศมี ๕ กิโลเมตร ด้วยการแบ่งกำไรมาตั้งเป็น ๓ กองทุน คือ ๑) กองทุนฟื้นฟูพื้นที่เหมืองแร่ ๒) กองทุนเฝ้าระวังสุขภาพ และ ๓) กองทุนพัฒนาหมู่บ้านรอบพื้นที่เหมือง ทำให้ชุมชนสามารถพัฒนาตนเอง พัฒนาสาธารณูปโภคพื้นฐาน และมีชีวิต ความเป็นอยู่ที่ดีขึ้น ความสัมพันธ์ระหว่างชาวบ้านที่อาศัยอยู่รอบพื้นที่เหมืองแร่กับผู้ประกอบการมีทิศทางที่ดีลดความขัดแย้ง ลงได้มากขึ้นกว่าในอดีต และผู้ประกอบการรายใหญ่ได้นำขั้นตอนการปฏิบัติงานที่ดีในการทำธุรกิจจากต่างประเทศมาปรับใช้ ให้เข้ากับบริบทของพื้นที่

การประกาศเขตควบคุมมลพิษตำบลหน้าพระลาน ทำให้มีการดำเนินงาน อาทิ กำหนดให้รถบรรทุกฉีดน้ำล้างล้อ ก่อนออกจากโรงงาน เทศบาลฉีดน้ำและกวาดถนนเส้นหลัก การกำกับและเฝ้าระวังผลกระทบจากฝุ่นละอองในพื้นที่ โดยผู้ที่เกี่ยวข้องทุกภาคส่วน การตรวจสุขภาพของประชาชนรอบพื้นที่เหมืองแร่ประจำปี การให้ความรู้แก่ประชาชนในการ ดูแลป้องกันตนเองจากฝุ่นละออง โดยผู้ประกอบการและหน่วยงานสาธารณสุข และการให้เหมืองแร่หรือโรงโม่ปลูกต้นไม้เป็น แนวกันฝุ่นรอบพื้นที่ จากความพยายามของหลายฝ่ายที่ช่วยกันหาทางออกของปัญหา ด้วยการมีส่วนร่วมในทุกมิติทำให้เกิด ความสัมพันธ์ที่ดีในการแก้ปัญหาสิ่งแวดล้อม ระหว่างหน่วยงานภาครัฐ ภาคเอกชน และภาคประชาชน ในการลดผลกระทบ จากการประกอบกิจการเหมืองแร่ ให้สามารถอยู่ร่วมกันอย่างมีธรรมมาภิบาล และเป็นมิตรต่อสิ่งแวดล้อม ซึ่งสามารถพัฒนา การดำเนินงานในด้านการมีส่วนร่วม อาทิ ขั้นตอนการดำเนินงานที่ดีในการทำธุรกิจที่เกี่ยวข้องกับเหมืองแร่รายใหญ่ ควรส่งเสริม ให้ผู้ประกอบการรายย่อยได้ยึดถือและนำหลักการนี้ไปปฏิบัติอย่างทั่วถึง มาตรการหรือระเบียบการแก้ไขปัญหาฝุ่นละออง เกินค่ามาตรฐานเฉพาะพื้นที่เพิ่มเติม เช่น กำหนดเส้นทางเดินรถหนักเบาให้ใช้คนละเส้นทาง รถหนักให้เลี้ยงไปใช้เส้นทาง ที่ไม่ผ่านเขตชุมชน การบังคับใช้กฎหมายอย่างเคร่งครัดในการกำกับและเฝ้าระวังให้ดำเนินงานอยู่ภายใต้กฎหมายที่เกี่ยวข้อง การปฏิบัติตามมาตรการที่เสนอไว้ในรายงานการวิเคราะห์ผลกระทบสิ่งแวดล้อม (EIA) การปลูกต้นไม้เป็นแนวกันฝุ่น รอบพื้นที่เหมืองแร่หรือโรงโม่ของผู้ประกอบการ และการให้ประชาชนร่วมในคณะติดตามตรวจสอบโรงงานของภาคเอกชน เป็นต้น

๓.๓.๕ สรุปและข้อเสนอแนะ

การบริหารจัดการทรัพยากรแร่ของประเทศไทยในปัจจุบัน เป็นการนำแร่มาใช้เพื่อการพัฒนาเศรษฐกิจของประเทศ ให้เติบโตและพัฒนาสาธารณูปโภคพื้นฐานภายในประเทศให้ครอบคลุม ซึ่งสร้างมูลค่าผลิตภัณฑ์มวลรวมภายในประเทศสาขา การทำเหมืองและย่อยหิน ประมาณปีละ ๐.๓๓-๐.๕๐ ล้านล้านบาท คิดเป็นร้อยละ ๒.๖๓-๓.๙๑ ของมูลค่าผลิตภัณฑ์มวลรวม ภายในประเทศ รวมถึงทำให้มีรายได้ที่สามารถนำมาใช้พัฒนาประเทศจากค่าภาคหลวงแร่ ที่มีมูลค่าประมาณ ๖๒๓.๐๘-๓,๙๑๐.๘๑ ล้านบาทต่อปี โดยกลไกหลักในการดำเนินการ คือ พระราชบัญญัติแร่ พ.ศ. ๒๕๖๐ คณะกรรมการนโยบาย บริหารจัดการแร่แห่งชาติ ยุทธศาสตร์การบริหารจัดการแร่ ๒๐ ปี (พ.ศ. ๒๕๖๐-๒๕๗๙) และแผนแม่บทการบริหารจัดการแร่ พ.ศ. ๒๕๖๐-๒๕๑๔ และเครื่องมือในระดับต่างๆ ได้แก่ การจัดทำรายงานการประเมินผลกระทบสิ่งแวดล้อม และการตั้ง กองทุนฟื้นฟูพื้นที่เหมืองแร่ กองทุนประกันความเสี่ยง ซึ่งกลไกดังกล่าว สามารถลดผลกระทบจากการประกอบกิจการเหมืองแร่ที่มีต่อทรัพยากรธรรมชาติและสิ่งแวดล้อม ในเขต พื้นที่ประกอบกิจการ วิถีชีวิต สุขภาพ และความเป็นอยู่ของประชาชนที่อาศัยอยู่โดยรอบเขตพื้นที่ประกอบการ อย่างไรก็ตาม แม้มีกลไกการบริหารจัดการแร่ แนวทางในการดำเนินงาน และการปฏิบัติที่ชัดเจน แต่ปัญหาและผลกระทบจากการประกอบกิจการเหมืองแร่และธุรกิจต่อเนื่องยังคงมือยู่ เช่น ปัญหามลพิษ และประชาชนและสังคมบางส่วนยังขาดความเข้าใจเกี่ยวกับ กิจกรรมและผลกระทบที่เกิดขึ้น เป็นต้น และยังคงมีเรื่องร้องเรียนเกี่ยวกับปัญหามลพิษที่เกิดขึ้นในพื้นที่ โดยในบางพื้นที่เป็น ปัญหาที่สั่งสมมายาวนาน หน่วยงานที่เกี่ยวข้อง จึงได้ร่วมกันผลักดันให้เกิดการประกอบกิจการเหมืองแร่ที่ยึดหลัก ธรรมาภิบาลและเป็นมิตรกับสิ่งแวดล้อม จัดเวทีให้สื่อสารเพื่อสร้างความเชื่อมั่นแก่สาธารณชน สนับสนุนการยกระดับ

มาตรฐานการประกอบกิจการเหมืองแร่ เพิ่มประสิทธิภาพในการอนุมัติ อนุญาต และกำกับดูแลสถานประกอบการเหมืองแร่ รวมทั้งเร่งจัดการเรื่องร้องเรียนและดูแลผู้ได้รับผลกระทบ ซึ่งการดำเนินงานแก้ไขเพื่อลดปัญหาและผลกระทบที่เกิดขึ้น ยังต้องการการผลักดันในระดับนโยบายจากรัฐบาล หน่วยงานในระดับจังหวัด และความร่วมมือจากภาคเอกชนและ ประชาชน ในการลดปัญหาและผลกระทบร่วมกัน จึงมีข้อเสนอแนะในการดำเนินงาน ดังนี้

ข้อเสนอแนะ

๑) จำแนกเขตแหล่งแร่ประเภทต่างๆ ตามหลักวิชาการ และกำหนดหลักเกณฑ์ในการพัฒนาแหล่งแร่ตามมาตรฐาน ที่กำหนดพื้นที่แหล่งแร่ จัดสรรการใช้พื้นที่ที่สามารถนำแร่ออกมาใช้ได้ พร้อมกับการฟื้นฟูสภาพแวดล้อมและตัวเหมือง ไปพร้อมกับการนำออกมาใช้ประโยชน์ รวมทั้งควบคุมการผลิตให้เหลือเป็นของเสียน้อยที่สุด เพื่อลดผลกระทบด้าน สิ่งแวดล้อมต่างๆ

หน่วยงานรับผิดชอบหลัก ได้แก่ กรมทรัพยากรธรณี และกรมอุตสาหกรรมพื้นฐานและการเหมืองแร่

๒) กำหนดค่ามาตรฐานมลพิษทางอากาศจากแหล่งกำเนิดในพื้นที่เสี่ยงที่เป็นแหล่งกำเนิดจากสถานประกอบ การเหมืองแร่และธุรกิจต่อเนื่องจากเหมืองแร่ให้เข้มข้นกว่ามาตรฐานควบคุมมลพิษจากแหล่งกำเนิดที่กำหนดไว้ ตามพระราชบัญญัติส่งเสริมและรักษาคุณภาพสิ่งแวดล้อมแห่งชาติ พ.ศ. ๒๕๓๕ และทบทวนมาตรการในการจัดการและ แก้ไขปัญหาในพื้นที่ที่ประกาศเขตควบคุมมลพิษ และการสนับสนุนด้านงบประมาณ

หน่วยงานรับผิดชอบหลัก ได้แก่ คณะอนุกรรมการกำกับดูแลและติดตามผลการดำเนินงานพื้นที่เขตควบคุมมลพิษ กรมควบคุมมลพิษ และกรมอุตสาหกรรมพื้นฐานและการเหมืองแร่

๓) กำหนดคุณลักษณะของถนนในพื้นที่เสี่ยงที่เป็นแหล่งกำเนิดฝุ่นละอองให้มีมาตรฐานสูงกว่าพื้นที่ทั่วไป เนื่องจาก เป็นพื้นที่การขนส่งที่รับน้ำหนักจำนวนมากและต่อเนื่อง ตรวจสอบจุดเชื่อมต่อถนนหลักกับถนนรองที่ยังเป็นหินลูกรัง บ่อ หรือหลุม ให้จัดการแก้ไขให้เป็นคอนกรีตที่ได้มาตรฐาน

หน่วยงานรับผิดชอบหลัก ได้แก่ กรมทางหลวงชนบท กรมทางหลวง และกรมส่งเสริมการปกครองท้องถิ่น

๔) ให้มีคณะทำงานร่วมภาครัฐ องค์กรปกครองส่วนท้องถิ่น และชุมชนในการตรวจสอบการทำงานของโรงงานและ ตรวจสภาพอุปกรณ์การป้องกันและบำบัดมลพิษให้อยู่ในสภาพพร้อมใช้งาน และเป็นไปตามมาตรการป้องกันและลดผลกระทบ รวมถึงกำกับติดตามให้ผู้ประกอบการเหมืองแร่ปฏิบัติตามพระราชบัญญัติแร่ พ.ศ. ๒๕๖๐

หน่วยงานรับผิดชอบหลัก ได้แก่ คณะอนุกรรมการกำกับดูแลและติดตามผลการดำเนินงานพื้นที่เขตควบคุมมลพิษ กรมอุตสาหกรรมพื้นฐานและการเหมืองแร่ และกรมส่งเสริมการปกครองท้องถิ่น

๕) ทบทวนการจัดสรรค่าภาคหลวงแร่ที่ได้รับการจัดสรรจากส่วนกลางสู่องค์กรปกครองส่วนท้องถิ่น ควรนำไป พัฒนาสวัสดิการด้านต่างๆ ของกลุ่มเสี่ยง สนับสนุนการติดตามเฝ้าระวังปัญหาที่อาจส่งผลต่อสุขภาพ สมทบเข้ากองทุน เฝ้าระวังสุขภาพและกองทุนพัฒนาหมู่บ้านรอบพื้นที่เหมืองแร่

หน่วยงานรับผิดชอบหลัก ได้แก่ กรมอุตสาหกรรมพื้นฐานและการเหมืองแร่

ь) กำหนดให้ผู้ประกอบการเหมืองแร่รายย่อยในพื้นที่จัดระบบการเดินรถ การขนส่ง การจราจร และจัดทำแผนการ ดำเนินการของเหมืองที่ชัดเจน ควรทำเหมืองแร่ในเขาให้มีทางเข้าออกทางเดียว เพื่อลดผลกระทบด้านสิ่งแวดล้อม

หน่วยงานรับผิดชอบหลัก ได้แก่ กรมอุตสาหกรรมพื้นฐานและการเหมืองแร่ กรมทางหลวงชนบท กรมทางหลวง และกรมส่งเสริมการปกครองท้องถิ่น

รายงานสถานการณ์คุณภาพสิ่งแวดล้อม พ.ศ. ๒๕๖๑

การบริหารจัดการทรัพยากร ธรรมชาติและสิ่งแวดล้อม

สถานการณ์และการดำเนินงาน ระดับโลกและภูมิภาค

ประเด็นสิ่งแวดล้อมที่สำคัญ ๓ ประเด็น

การเปลี่ยนแปลง ทางเศรษฐกิจและสังคม

สถานการณ์คุณภาพสิ่งแวดล้อม พ.ศ. ๒๕๖๑

- ป่าในเมือง
- ขยะทะเล
- การบริหารจัดการแร่

สถานการณ์คุณภาพสิ่งแวดล้อมรายสาขา

- ดินที่มีปัญหาทางการเกษตร ได้รับการฟื้นฟู ให้ใช้ประโยชน์ได้อย่างเหมาะสมเพิ่มขึ้น
- มีการจัดที่ดินทำกินให้ชุมชนอย่างต่อเนื่อง
- การผลิตและการใช้แร่ลดลง
- การใช้พลังงานทดแทนเพิ่มขึ้น
- ประสิทธิภาพการใช้พลังงานเพิ่มขึ้น
- การเกิดไฟป่าลดลง
- มีการจัดตั้งป่าชุมชนอย่างต่อเนื่อง

• จำนวนสัตว์ทะเลหายากเกยตื้นเพิ่มขึ้น

• การกัดเซาะชายฝั่งเพิ่มขึ้น

- สถานการณ์ดีขึ้น
- ปริมาณน้ำใช้การในอ่างเก็บน้ำ ส่วนใหญ่เพิ่มขึ้น
- ทรัพยากรประมงมีความอุดมสมบูรณ์เพิ่มขึ้น • ระดับเสียงบริเวณพื้นที่ริมถนนและพื้นที่ทั่วไป
- ส่วนใหญ่อยู่ในเกณฑ์มาตรฐาน • คุณภาพแหล่งน้ำผิวดินและคุณภาพน้ำทะเลชายฝั่ง
- อยู่ในเกณฑ์พอใช้ถึงดีเพิ่มขึ้น • การกำจัดขยะมูลฝอยอย่างถูกต้องและการนำไปใช้ ประโยชน์เพิ่มขึ้น
- สัดส่วนพื้นที่สีเขียวต่อคนในกรุงเทพมหานคร เพิ่มขึ้น
- จำนวนชุมชนแออัดในกรุงเทพมหานครลดลง
- แหล่งธรรมชาติอันควรอนุรักษ์ประเภทภูเขา น้ำตก ธรณีสัณฐานและภูมิลักษณวรรณา และถ้ำ ส่วนใหญ่อยู่ในเกณฑ์การรักษาคุณภาพ สิ่งแวดล้อมในระดับดี
- อุทยานธรณีสตูล ได้รับการประกาศจากยูเนสโก ให้เป็นอุทยานธรณีโลก

สถานการณ์ที่น่าเป็นห่วง

- ชนิดพันธุ์ต่างถิ่นที่รุกรานแล้วและชนิดพันธุ์ต่างถิ่น ที่มีแนวโน้มรุกรานเพิ่มขึ้น
 - ปริมาณขยะมูลฝอยเพิ่มขึ้น
- การนำเข้าขยะอิเล็กทรอนิกส์เพิ่มขึ้น
- การนำเข้าสารอันตรายภาคเกษตรกรรมเพิ่มขึ้น
- เหตุการณ์ภัยพิบัติเพิ่มขึ้น

แนวโน้มสถานการณ์ในอนาคต

การเปลี่ยนแปลงในระยะสั้น

ประเด็นสถานการณ์ที่น่าเป็นห่วงที่ควรเร่งดำเนินการ ๓ ลำดับแรก ได้แก่ ขยะทะเล มลพิษจากของเสียอันตราย และการกัดเซาะชายฝั่ง โดยควรมีการ ป้องกันและแก้ไขปัญหา ดังนี้



ขยะทะเล : สร้างความรู้ ความเข้าใจ ความตระหนัก และจิตสำนึก อย่างต่อเนื่อง ในการลดและคัดแยกขยะ ตลอดจนบูรณาการความ ร่วมมือเพื่อป้องกันและแก้ไขปัญหาขยะไหลลงทะเล



มลพิษจากของเสียอันตราย: ส่งเสริมและอำนวยความสะดวก ให้มีจุดรวบรวมของเสียอันตรายจากชุมชน เพื่อรวบรวมและนำไป จัดการอย่างเหมาะสม รวมทั้งเพิ่มมาตรการอนุญาตและติดตาม ตรวจสอบการประกอบกิจการและการนำเข้าของเสียอันตราย



การกัดเซาะชายฝั่ง : วางแผนและศึกษาวิจัยรูปแบบและวิธีการ ป้องกันและแก้ไขปัญหาการกัดเซาะชายฝั่ง โดยผ่านกระบวนการ มีส่วนร่วม เพื่อนำมาปรับใช้ให้เหมาะสมกับพื้นที่

การเปลี่ยนแปลงในระยะยาว



กรณีเปลี่ยนแปลงรูปแบบการบริโภคและค่านิยมของสังคมที่มี **ความเป็นมิตรกับสิ่งแวดล้อมมากขึ้น** ส่งผลให้มีการใช้ทรัพยากร อย่างระมัดระวัง และเกิดผลกระทบกับสิ่งแวดล้อมลดลง



กรณีเศรษฐกิจยังคงเติบโตอย่างต่อเนื่อง ส่งผลให้มีการใช้ทรัพยากร ในกระบวนการผลิตมากขึ้น จนอาจเกินศักยภาพการทดแทนของ ธรรมชาติ และปล่อยของเสียเกินความสามารถในการรองรับของพื้นที่ จึงควรมีการบริหารจัดการที่เหมาะสม เพื่อป้องกันและแก้ไขปัญหา



กรณีนโยบายการบริหารจัดการทรัพยากรธรรมชาติและสิ่งแวดล้อม ให้ความสำคัญต่อการพัฒนาที่ยั่งยืน และหลักปรัชญาของ **เศรษฐกิจพอเพียง** ส่งผลให้ทรัพยากรธรรมชาติและคุณภาพ สิ่งแวดล้อมได้รับการคุ้มครองและฟื้นฟูให้อยู่ในสภาพดี

ข้อเสนอแนะเชิงนโยบาย

มาตรการระยะสั้น (๑-๒ ปี)



การพัฒนาระบบข้อมูลสิ่งแวดล้อม



การใช้เครื่องมือที่เหมาะสมในการบริหารจัดการสิ่งแวดล้อม



การคุ้มครองพื้นที่ที่มีความสำคัญหรือมีความอ่อนไหว ทางสิ่งแวดล้อม

มาตรการระยะยาว (๓-๑๐ ปี)



การส่งเสริมการผลิต และการบริโภคที่ยั่งยืน



การป้องกันการใช้ทรัพยากรธรรมชาติและ สิ่งแวดล้อมเกินศักยภาพการรองรับของพื้นที่




ศึกษาวิจัยและพัฒนานวัตกรรม ด้านสิ่งแวดล้อมและเศรษฐกิจหมุนเวียน



การพัฒนากลไกความร่วมมือภาครัฐ ภาคเอกชน และภาคประชาชน



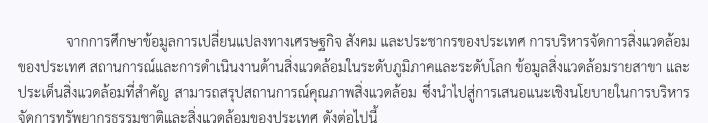






บทสรุป





๔.๑ สรุปสถานการณ์คุณภาพสิ่งแวดล้อมและการเปลี่ยนแปลง

ประเทศไทยมีการเปลี่ยนแปลงทั้งในด้านเศรษฐกิจและสังคม และการบริหารจัดการทรัพยากรธรรมชาติและ สิ่งแวดล้อม รวมทั้ง มีการเปลี่ยนแปลงของสถานการณ์สิ่งแวดล้อมและการดำเนินงานในระดับโลกและระดับภูมิภาค ที่เกิดขึ้น ในช่วง พ.ศ. ๒๕๖๐-๒๕๖๑ ซึ่งมีผลต่อสถานการณ์ทรัพยากรธรรมชาติและสิ่งแวดล้อมของประเทศไทย สรุปได้ดังนี้ ใน พ.ศ. ๒๕๖๐ พบว่า เศรษฐกิจไทยปรับตัวดีขึ้น โดยผลิตภัณฑ์มวลรวมในประเทศขยายตัวเพิ่มขึ้นจาก พ.ศ. ๒๕๕ การนำเข้าและ ส่งออกสินค้ามีมูลค่าเพิ่มขึ้น แม้ว่าจะมีมูลค่าการลงทุนจากต่างประเทศลดลง และมีภาวะดุลการค้าเกินดุลลดลง สำหรับ การท่องเที่ยว พบว่า มีจำนวนนักท่องเที่ยวชาวไทยและชาวต่างประเทศเพิ่มขึ้น ส่งผลให้รายได้จากการท่องเที่ยวเพิ่มขึ้นเช่นกัน นอกจากนี้ รัฐบาลได้มีนโยบายและมาตรการเพื่อกระตุ้นเศรษฐกิจของประเทศไทย อาทิ โครงการพัฒนาระเบียงเศรษฐกิจ พิเศษภาคตะวันออก ในพื้นที่ ๓ จังหวัด (จังหวัดชลบุรี ระยอง และฉะเชิงเทรา) สำหรับการเปลี่ยนแปลงทางสังคม พบว่า จำนวนประชากรค่อนข้างคงที่ อย่างไรก็ตาม ในระยะ ๒๐ ปี ข้างหน้า กลุ่มผู้สูงอายุจะเพิ่มขึ้นเป็น ๒ เท่า ทำให้ประเทศไทย ต้องให้ความสำคัญต่อการเตรียมความพร้อมด้านการบริการสุขภาพและสวัสดิการ ในส่วนของสถานการณ์สุขภาพที่เกิดจาก มลพิษและสิ่งแวดล้อม พบว่า มีผู้ป่วยจากสารกำจัดศัตรูพืชเพิ่มขึ้น แต่มีผู้ป่วยจากโรคระบบทางเดินหายใจที่มีสาเหตุหลัก มาจากมลพิษทางอากาศลดลง ทั้งนี้ การเปลี่ยนแปลงดังกล่าว ส่งผลให้มีการใช้ทรัพยากรธรรมชาติในด้านต่างๆ เพิ่มขึ้น และ ก่อให้เกิดมลพิษที่ส่งผลกระทบต่อสภาพแวดล้อมและคุณภาพชีวิตของประชาชน

สำหรับทิศทางและนโยบายการบริหารประเทศ ภาครัฐให้ความสำคัญกับสิ่งแวดล้อม โดยมีการบริหารจัดการ ทรัพยากรธรรมชาติและสิ่งแวดล้อมผ่านการกำหนดนโยบายและมาตรการสำคัญๆ โดยยึดหลักปรัชญาของเศรษฐกิจ พอเพียง และการมีส่วนร่วมกับประชาคมโลกในการขับเคลื่อนการพัฒนาให้บรรลุเป้าหมายการพัฒนาที่ยั่งยืน โดยมีการจัดทำ ยุทธศาสตร์ชาติ (พ.ศ. ๒๕๖๑-๒๕๘๐) ประกอบด้วย ยุทธศาสตร์ชาติด้านการสร้างการเติบโตบนคุณภาพชีวิตที่เป็นมิตร กับสิ่งแวดล้อม การจัดทำแผนการปฏิรูปประเทศด้านทรัพยากรธรรมชาติและสิ่งแวดล้อม การจัดทำแผนและดำเนินมาตรการ ด้านต่างๆ ตลอดจนการพัฒนาและปรับปรุงกฎหมายที่เกี่ยวข้อง นอกจากนี้ ได้มีการจัดสรรงบประมาณเพื่อการบริหารจัดการ ทรัพยากรธรรมชาติและสิ่งแวดล้อมเพิ่มขึ้นจากปีที่ผ่านมา ทั้งนี้ ในด้านสังคม ยังคงมีการขับเคลื่อนไปสู่สังคมที่เป็นมิตรกับ สิ่งแวดล้อม ทั้งจากภาครัฐที่มีการขับเคลื่อนนโยบายการพัฒนาให้เกิดผลในทางปฏิบัติ อาทิ การรณรงค์ในเรื่องการลดขยะ พลาสติก และจากกระแสสังคมโดยเฉพาะสื่อออนไลน์ที่ทำให้สังคมตื่นตัวเกี่ยวกับการสร้างจิตสำนึกในการอนุรักษ์ ทรัพยากรธรรมชาติและสิ่งแวดล้อมมากขึ้น



สถานการณ์การเปลี่ยนแปลงด้านสิ่งแวดล้อมในระดับภูมิภาคและระดับโลก ที่ประเทศต่างๆ ให้ความสำคัญ รวมทั้ง ที่มีผลต่อการเปลี่ยนแปลงสิ่งแวดล้อมของประเทศไทย ได้แก่ การเปลี่ยนแปลงสภาพภูมิอากาศ ภัยพิบัติทางธรรมชาติ ที่ทวีความรุนแรงเพิ่มขึ้น พื้นที่ป่าไม้ทั่วโลกมีอัตราลดลง การประสบภาวะขาดแคลนน้ำและไม่สามารถเข้าถึงน้ำสะอาด ความเสื่อมโทรมของระบบนิเวศและความหลากหลายทางชีวภาพ และปัญหาขยะทะเล

๔.๑.๑ สถานการณ์คุณภาพสิ่งแวดล้อมรายสาขา

สถานการณ์คุณภาพสิ่งแวดล้อมรายสาขาของประเทศ ทั้งทางด้านทรัพยากรธรรมชาติและด้านมลพิษสิ่งแวดล้อม ในช่วง พ.ศ. ๒๕๖๐-๒๕๖๑ พบว่า สถานการณ์สิ่งแวดล้อมหลายสาขา มีการเปลี่ยนแปลงไปในทิศทางที่ดีขึ้น ได้แก่ ทรัพยากรดิน และการใช้ที่ดิน พบว่า ดินที่มีปัญหาทางการเกษตรได้รับการฟื้นฟูให้ใช้ประโยชน์ได้อย่างเหมาะสมเพิ่มขึ้น และมีการจัด ที่ดินทำกินให้ชุมชนอย่างต่อเนื่อง ทรัพยากรแร่ พบว่า การผลิตและการใช้แร่ลดลง พลังงาน พบว่า การใช้พลังงานเพิ่มขึ้น ทรัพยากรป่าไม้และสัตว์ป่า พบว่า การเกิดไฟป่าลดลง และมีการจัดตั้ง ป่าชุมชนอย่างต่อเนื่อง ทรัพยากรน้ำ พบว่า ปริมาณน้ำใช้การในอ่างเก็บน้ำส่วนใหญ่เพิ่มขึ้น ทรัพยากรทางทะเลและชายฝั่ง พบว่า ทรัพยากรประมงมีความอุดมสมบูรณ์เพิ่มขึ้น สถานการณ์มลพิษ พบว่า ระดับเสียงบริเวณพื้นที่ริมถนนและพื้นที่ทั่วไป ส่วนใหญ่อยู่ในเกณฑ์มาตรฐาน คุณภาพแหล่งน้ำผิวดินและคุณภาพน้ำทะเลชายฝั่ง อยู่ในเกณฑ์พอใช้ถึงดีเพิ่มขึ้น และการกำจัด ขยะมูลฝอยอย่างถูกต้องและการนำไปใช้ประโยชน์เพิ่มขึ้น สิ่งแวดล้อมชุมชน พบว่า สัดส่วนพื้นที่สีเขียวต่อคน ในกรุงเทพมหานครเพิ่มขึ้น และจำนวนชุมชนแออัดในกรุงเทพมหานครลดลง สิ่งแวดล้อมธรรมชาติและศิลปกรรม พบว่า แหล่งธรรมชาติอันควรอนุรักษ์ประเภทภูเขา น้ำตก ธรณีสัณฐานและภูมิลักษณวรรณา และถ้ำ ส่วนใหญ่อยู่ในเกณฑ์การรักษา คุณภาพสิ่งแวดล้อมในระดับดี และอุทยานธรณีสตูล ได้รับการประกาศจากยูเนสโกให้เป็นอุทยานธรณีโลก

ในขณะเดียวกัน พบว่า บางสาขามีการเปลี่ยนแปลงในทิศทางที่น่าเป็นห่วง ได้แก่ พลังงาน พบว่า การนำเข้าและ ใช้พลังงานเพิ่มขึ้น ทรัพยากรทางทะเลและชายฝั่ง พบว่า การกัดเซาะชายฝั่งเพิ่มขึ้น และจำนวนสัตว์ทะเลหายากเกยตื้นเพิ่มขึ้น ความหลากหลายทางชีวภาพ พบว่า ชนิดพันธุ์ต่างถิ่นที่รุกรานแล้วและชนิดพันธุ์ต่างถิ่นที่มีแนวโน้มรุกรานเพิ่มขึ้น สถานการณ์ มลพิษ พบว่า คุณภาพอากาศเกินค่ามาตรฐานในพื้นที่เมืองที่มีการจราจรหนาแน่น เขตอุตสาหกรรม และพื้นที่เสี่ยงต่อการเผา ในที่โล่ง ปริมาณขยะมูลฝอยเพิ่มขึ้น การนำเข้าขยะอิเล็กทรอนิกส์เพิ่มขึ้น และมีการนำเข้าสารอันตรายภาคเกษตรกรรมเพิ่มขึ้น และการเปลี่ยนแปลงสภาพภูมิอากาศและภัยพิบัติ พบว่า เหตุการณ์ภัยพิบัติเพิ่มขึ้น



สถานการณ์การเปลี่ยนแปลงคุณภาพสิ่งแวดล้อมดังกล่าว ข้างต้น ได้ช่วยสะท้อนความก้าวหน้าในการดำเนินงานตาม แผนการปฏิรูปประเทศด้านทรัพยากรธรรมชาติและสิ่งแวดล้อม และการดำเนินงานของประเทศไทยตามเป้าหมายการพัฒนา ที่ยั่งยืน (Sustainable Development Goal: SDGs) ที่เกี่ยวกับทรัพยากรธรรมชาติและสิ่งแวดล้อมบางส่วน เนื่องจากมีความ สอดคล้องกับตัวชี้วัดของ SDGs เช่น สัดส่วนการใช้พลังงานทดแทนต่อการใช้พลังงานขั้นสุดท้าย ความเข้มข้นของการใช้ พลังงานที่สัมพันธ์กับพลังงานขั้นต้นและผลิตภัณฑ์มวลรวมภายในประเทศ ร้อยละของขยะในเขตเมืองที่ได้รับการจัดการ ระดับค่าเฉลี่ยทั้งปีของฝุ่นละอองขนาดเล็กในเขตเมือง อัตราการนำขยะกลับมาใช้ประโยชน์ใหม่ ร้อยละของพื้นที่ป่าไม้ต่อพื้นที่ ประเทศ และร้อยละของพื้นที่ดินที่มีสภาพเสื่อมโทรม เป็นต้น

สำหรับสถานการณ์คุณภาพสิ่งแวดล้อมรายสาขาและการบริหารจัดการของหน่วยงานที่เกี่ยวข้อง สรุปรายละเอียดได้ ดังนี้

๑) ทรัพยากรดินและการใช้ที่ดิน ด้านทรัพยากรดิน พบว่า จากการสำรวจของกรมพัฒนาที่ดิน ในส่วนของดินที่มี ปัญหาทางการเกษตร ซึ่งมีเนื้อที่ร้อยละ ๑๗.๔๔ ของพื้นที่ประเทศ ได้รับการฟื้นฟูให้ใช้ประโยชน์ได้อย่างเหมาะสมเพิ่มขึ้น ส่วนด้านการใช้ที่ดิน ในช่วง พ.ศ. ๒๕๕๘-๒๕๕๙ พบว่า สัดส่วนการใช้ที่ดินส่วนใหญ่ที่ดินถูกนำไปใช้เป็นพื้นที่เกษตรกรรม มีเนื้อที่ ร้อยละ ๕๕.๔๑ ของพื้นที่ประเทศ รองลงมา คือ พื้นที่ป่าไม้ พื้นที่ชุมชนและสิ่งปลูกสร้าง พื้นที่เบ็ดเตล็ด และพื้นที่น้ำ ตามลำดับ เมื่อเทียบกับในช่วง พ.ศ. ๒๕๕๓-๒๕๕๖ พบว่า มีการใช้ที่ดินเพื่อการเกษตร ในการปลูกไม้ยืนต้นเพิ่มขึ้น และพื้นที่ นาข้าวและนาร้างลดลง นอกจากนี้ ได้มีการจัดที่ดินทำกินให้ชุมชนอย่างต่อเนื่องตั้งแต่ พ.ศ. ๒๕๕๘ เพื่อเป็นการแก้ปัญหา การไร้ที่ดินทำกินของเกษตรกร และการรุกล้ำป่าสงวนแห่งชาติหรือการบุกรุกที่ดินของรัฐ และการถือครองที่ดินของประเทศ ซึ่งประเทศไทยยังคงประสบปัญหาความเหลื่อมล้ำทางด้านสินทรัพย์และการถือครองที่ดิน โดยกลุ่มผู้ที่ถือครองที่ดินมากที่สุด มีส่วนแบ่งการถือครองที่ดินมากกว่าร้อยละ ๑๐ ของพื้นที่ทั้งหมด ส่วนกลุ่มผู้ถือครองที่ดินน้อยที่สุด มีส่วนแบ่งการถือครอง ที่ดิน ร้อยละ ๑.๒ ของที่ดินทั้งหมดเท่านั้น





หน่วยงานที่เกี่ยวข้องได้มีการดำเนินงาน ในส่วนที่เกี่ยวกับทรัพยากรดิน ได้แก่ ดำเนินการฟื้นฟูและปรับปรุงคุณภาพดิน ส่งเสริมการอนุรักษ์ดินและน้ำ ส่งเสริมเกษตรอินทรีย์ และการจัดทำยุทธศาสตร์การพัฒนาเกษตรอินทรีย์แห่งชาติ พ.ศ. ๒๕๖๐-๒๕๖๔ เพื่อส่งเสริมการผลิตด้านการเกษตรที่เกื้อหนุนต่อระบบนิเวศ และอนุรักษ์ทรัพยากรและสภาพแวดล้อม สู่ความอุดมสมบูรณ์ สำหรับการดำเนินงาน ในส่วนที่เกี่ยวกับการใช้ที่ดิน ได้แก่ การจัดทำร่างพระราชบัญญัติคณะกรรมการ นโยบายที่ดินแห่งชาติ พ.ศ. และร่างพระราชบัญญัติแก้ไขเพิ่มเติมประมวลกฎหมายที่ดิน (ฉบับที่ ..) พ.ศ. ยุทธศาสตร์ กรมพัฒนาที่ดินระยะ ๒๐ ปี (พ.ศ. ๒๕๖๐-๒๕๗๙) และยุทธศาสตร์กรมพัฒนาที่ดินในช่วงแผนพัฒนาเศรษฐกิจและสังคมแห่งชาติ ฉบับที่ ๑๒ (พ.ศ. ๒๕๖๐-๒๕๑๔) ร่างแผนการบริหารจัดการที่ดินและทรัพยากรดินของประเทศ (พ.ศ. ๒๕๖๐-๒๕๖๔) และแผนปฏิบัติการบริหารจัดการที่ดินและทรัพยากรดินของประเทศ ระยะเร่งด่วน รวมทั้งการดำเนินโครงการบริหารจัดการ พื้นที่เกษตรกรรม (Zoning by Agri-Map) เพื่อปรับเปลี่ยนกิจกรรมการเพาะปลูกพืชให้มีความเหมาะสมกับสภาพพื้นที่

๒) ทรัพยากรแร่ จากข้อมูลกรมอุตสาหกรรมพื้นฐานและการเหมืองแร่ พ.ศ. ๒๕๖๐ พบว่า มูลค่าการผลิต การใช้ และการส่งออกแร่ มีมูลค่าลดลง จาก พ.ศ. ๒๕๕๙ โดยแร่ที่มีมูลค่าการผลิตและการใช้สูงที่สุด คือ หินปูน ซึ่งส่วนใหญ่ใช้ใน อุตสาหกรรมปูนซีเมนต์ และอุตสาหกรรมก่อสร้าง และแร่ที่มีมูลค่าการส่งออกสูงที่สุด คือ โลหะดีบุก ในขณะที่มูลค่าการ นำเข้าแร่ มีมูลค่าเพิ่มขึ้น เมื่อเทียบกับ พ.ศ. ๒๕๕๙ โดยแร่ที่มีมูลค่าการนำเข้าสูงที่สุด คือ ถ่านหินบิทูมินัส อย่างไรก็ตาม พบว่า ใน พ.ศ. ๒๕๖๑ จำนวนประทานบัตรเหมืองแร่เปิดดำเนินการลดลง เมื่อเปรียบเทียบกับ พ.ศ. ๒๕๖๐ โดยอยู่ในพื้นที่ภาคกลาง มากที่สุด

หน่วยงานที่เกี่ยวข้องได้มีการดำเนินงาน เพื่อสนับสนุนและขับเคลื่อนการดำเนินงานตามพระราชบัญญัติแร่ พ.ศ. ๒๕๖๐ และปฏิรูปการบริหารจัดการแร่ ภายใต้การกำกับดูแลของคณะกรรมการนโยบายบริหารจัดการแร่แห่งชาติ รวมทั้งจัดทำยุทธศาสตร์การบริหารจัดการแร่ ๒๐ ปี (พ.ศ. ๒๕๖๐-๒๕๗๙) และแผนแม่บทการบริหารจัดการแร่ พ.ศ. ๒๕๖๐-๒๕๖๔ ซึ่งกำหนดเป้าหมายในการพัฒนา คือ การบริหารจัดการทรัพยากรแร่แบบองค์รวม เพื่อสนับสนุนวัตถุดิบ

ให้เป็นฐานการผลิตเพื่อการพัฒนาประเทศ ยกระดับคุณภาพชีวิต เป็นมิตรกับสิ่งแวดล้อม และสุขภาพประชาชน นอกจากนี้ ยังให้ความสำคัญกับการสำรวจและประเมินศักยภาพทรัพยากรแร่อย่างต่อเนื่อง และมีการส่งเสริมการทำเหมืองแร่ที่เป็นมิตร กับสิ่งแวดล้อม เพื่อเข้าสู่มาตรฐานเหมืองแร่สีเขียว (Green Mining Standard) การส่งเสริมอุตสาหกรรมแร่ให้มีมาตรฐาน สากล เพื่อความรับผิดชอบต่อสังคม (CSR-DPIM) โดยมีการขยายกลุ่มเป้าหมายเพิ่มขึ้นทุกปี ตลอดจนส่งเสริมความร่วมมือ และความเข้มแข็งของเครือข่ายทุกภาคส่วน รวมทั้งมีการตรวจประเมินและเฝ้าระวังคุณภาพสิ่งแวดล้อมอย่างต่อเนื่อง และให้ ความสำคัญกับการจัดการเรื่องร้องเรียนที่เกิดขึ้น

๓) พลังงาน จากข้อมูลของสำนักงานนโยบายและแผนพลังงาน พบว่า ใน พ.ศ. ๒๕๖๐ ประเทศไทยมีการผลิต พลังงานลดลง จาก พ.ศ. ๒๕๕๘ เนื่องจากแหล่งก๊าซธรรมชาติสำคัญในอ่าวไทยมีการผลิตลดลง เช่นเดียวกับลิกไนต์ที่มีแนวโน้ม การผลิตลดลง และไม่มีแหล่งสัมปทานใหม่เพิ่มเติม จึงยังคงมีการนำเข้าพลังงานจากต่างประเทศเพิ่มขึ้น เพื่อให้เพียงพอกับ ความต้องการใช้ โดยส่วนมากเป็นการนำเข้าน้ำมันดิบ นอกจากนี้ การใช้พลังงานเพิ่มขึ้นเล็กน้อย โดยเป็นการใช้น้ำมันสำเร็จรูป มากที่สุด ซึ่งการใช้พลังงานส่งผลให้เกิดการปล่อยก๊าซเรือนกระจก โดยเฉพาะก๊าซคาร์บอนไดออกไซด์ อย่างไรก็ตาม ใน พ.ศ. ๒๕๖๐ มีการปล่อยก๊าซคาร์บอนไดออกไซด์ลดลง ร้อยละ ๐.๑๔ จาก พ.ศ. ๒๕๕๘ โดยเป็นการลดลงในภาคการผลิต ไฟฟ้า ซึ่งมีการพัฒนาเทคโนโลยีการผลิตไฟฟ้าที่มีประสิทธิภาพมากยิ่งขึ้น และส่วนหนึ่งเนื่องจากปริมาณกรผลิตไฟฟ้าจาก พลังงานทดแทนเข้าระบบมีปริมาณเพิ่มขึ้น โดยจากข้อมูลกรมพัฒนาพลังงานทดแทนและอนุรักษ์พลังงาน ระบุว่า ใน พ.ศ. ๒๕๖๐ ประเทศไทยมีการใช้พลังงานทดแทนเพิ่มขึ้น คิดเป็นร้อยละ ๖.๑๕ นอกจากนี้ ประเทศไทยมีประสิทธิภาพ การใช้พลังงานเพิ่มขึ้น และมีการใช้พลังงานหมุนเวียนเพิ่มขึ้น

หน่วยงานที่เกี่ยวข้องได้มีการดำเนินงานเพื่อการบริหารจัดการพลังงาน ทั้งการขับเคลื่อนการดำเนินงานตาม แผนบูรณาการพลังงานระยะยาว โดยเฉพาะแผนอนุรักษ์พลังงาน พ.ศ. ๒๕๕๘-๒๕๗๘ ซึ่งได้มีการจัดทำแผนปฏิบัติการอนุรักษ์ พลังงาน ๕ ปี (พ.ศ. ๒๕๖๐-๒๕๖๔) เพื่อตอบสนองเป้าหมายการอนุรักษ์พลังงานของประเทศ และแผนพัฒนาพลังงานทดแทน และพลังงานทางเลือก พ.ศ. ๒๕๕๘-๒๕๗๘ เพื่อให้ประเทศไทยสามารถพัฒนาพลังงานทดแทนให้มีสัดส่วนเพิ่มสูงขึ้น นอกจากนี้ ยังมีการส่งเสริมการใช้พลังงานอย่างมีประสิทธิภาพ ผ่านมาตรการต่างๆ เช่น มาตรการการจัดการพลังงาน ในโรงงานและอาคารควบคุม มาตรการการกำหนดมาตรฐานการออกแบบอาคาร และมาตรการสนับสนุนด้านการเงิน เพื่อการอนุรักษ์พลังงาน เป็นต้น รวมทั้งการส่งเสริมการผลิตพลังงานที่เป็นมิตรกับสิ่งแวดล้อม ทั้งนี้ เพื่อให้มีการ ใช้ทรัพยากรธรรมชาติและสิ่งแวดล้อมอย่างคุ้มค่าและยั่งยืน และลดผลกระทบจากการใช้พลังงาน ตลอดจนเพื่อให้ บรรลุเป้าหมายการลดการปล่อยก๊าซเรือนกระจกตามความตกลงปารีส

๔) ทรัพยากรป่าไม้และสัตว์ป่า สถานการณ์ป่าไม้ จากข้อมูลกรมป่าไม้ ใน พ.ศ. ๒๕๖๐ ประเทศไทยมีพื้นที่ป่าไม้ ๑๐๒.๑๖ ล้านไร่ หรือ ร้อยละ ๓๑.๕๘ ของพื้นที่ประเทศ ซึ่งค่อนข้างคงที่ เมื่อเทียบกับ พ.ศ. ๒๕๕๘ และจำนวนคดีเกี่ยวกับ การกระทำผิดกฎหมายเกี่ยวกับป่าไม้ลดลง เนื่องจากมีการบูรณาการร่วมกันกับหน่วยงานที่เกี่ยวข้อง และมีการปราบปราม การบุกรุกพื้นที่ป่าอย่างเข้มงวดและต่อเนื่อง อีกทั้งในส่วนของไฟป่า พบว่า มีพื้นที่เสียหายลดลง โดยจากการสำรวจของ สำนักงานพัฒนาเทคโนโลยีอวกาศและภูมิสารสนเทศ (องค์การมหาชน) พบจุดความร้อนสะสมทั้งประเทศไทย ใน พ.ศ. ๒๕๖๐ ลดลง ร้อยละ ๔๒.๒๒ จาก พ.ศ. ๒๕๕๙ ซึ่งเป็นไปในแนวทางเดียวกันกับผลการปฏิบัติงานดับไฟป่าของกรมอุทยานแห่งชาติ สัตว์ป่า และพันธุ์พืช ที่มีจำนวนการดับไฟป่าและพื้นที่เสียหายลดลง นอกจากนี้ ตั้งแต่ พ.ศ. ๒๕๔๓-๒๕๖๑ มีการจัดตั้ง ป่าชุมชนทั้งสิ้น ๑๑,๑๑๔ หมู่บ้าน เนื้อที่ประมาณ ๖,๐๘๕,๑๘๘ ไร่ ๑ งาน ๕๘ ตารางวา โดยภาคเหนือมีเนื้อที่ป่าชุมชน มากที่สุด และมีการดำเนินการจัดตั้งป่าชุมชนเพิ่มขึ้นอย่างต่อเนื่อง สำหรับสถานการณ์*สัตว์ป่า* จากข้อมูลของกรมอุทยาน แห่งชาติ สัตว์ป่า และพันธุ์พืช พบว่า ใน พ.ศ. ๒๕๖๑ (ณ เดือนกรกฎาคม) มีจำนวนสัตว์ป่าทั้งหมด ๑,๙๗๐ ชนิด จำแนกเป็น สัตว์เลี้ยงลูกด้วยนม ๓๓๕ ชนิด นก ๑,๐๕๐ ชนิด สัตว์เลื้อยคลาน ๔๑๓ ชนิด และสัตว์สะเทินน้ำสะเทินบก ๑๗๒ ชนิด

โดยจัดเป็นสัตว์ป่าสงวน ๑๙ ชนิด และสัตว์ป่าคุ้มครอง มากกว่า ๑,๓๐๔ ชนิด โดยมีคดีเกี่ยวกับการกระทำผิดกฎหมาย ในการค้าสัตว์ป่าลดลง ในขณะที่มีการปล่อยสัตว์ป่าคืนสู่ป่า ๓๗ ชนิด จำนวน ๒,๘๕๕ ตัว เพื่อเป็นการเพิ่มประชากรและ ช่วยรักษาระบบนิเวศให้เกิดความยั่งยืน

หน่วยงานที่เกี่ยวข้องได้มีการดำเนินงาน ตามที่รัฐบาลได้ให้ความสำคัญในการเพิ่มพื้นที่ป่าไม้ เพื่อให้บรรลุเป้าหมาย ตามที่กำหนดในนโยบายป่าไม้แห่งชาติ พ.ศ. ๒๕๒๘ แผนพัฒนาเศรษฐกิจและสังคมแห่งชาติ ฉบับที่ ๑๒ (พ.ศ. ๒๕๖๐-๒๕๖๔) และแผนการปฏิรูปประเทศด้านทรัพยากรธรรมชาติและสิ่งแวดล้อม ที่มีเป้าหมายเพิ่มพื้นที่ป่าไม้ อย่างน้อยร้อยละ ๔๐ ของ พื้นที่ประเทศ โดยใน พ.ศ. ๒๕๖๐ รัฐบาลมีนโยบายโครงการป่าในเมือง "สวนป่าประชารัฐ เพื่อความสุขของคนไทย" ซึ่งดำเนินการในลักษณะของพื้นที่สาธารณะให้ประชาชนเข้ามาใช้ประโยชน์ได้ตามความเหมาะสม และมีการจัดทำแผนแม่บท แห่งชาติว่าด้วยการพัฒนาสมุนไพรไทย ฉบับที่ ๑ พ.ศ. ๒๕๖๐-๒๕๖๔ การขับเคลื่อนแผนแม่บทการฟื้นฟูอนุรักษ์ป่าและระบบ นิเวศ ๒๕ ลุ่มน้ำ กำหนดแนวเขตพื้นที่ป่าไม้ สำรวจและจัดทำระบบฐานข้อมูลพื้นที่ป่าไม้ให้เป็นระบบเดียวกัน และพัฒนาพื้นที่ แนวกันชนรอบพื้นที่ป่า รวมทั้งการกำหนดมาตรการป้องกันไฟป่า ตลอดจนการดำเนินงานของศูนย์ปฏิบัติการพิทักษ์ป่า เพื่อเป็นเครือข่ายในการพิทักษ์ปกป้องทรัพยากรปาไม้ นอกจากนี้ ได้มีการดำเนินการตามอนุสัญญาว่าด้วยการค้าระหว่าง ประเทศซึ่งชนิดสัตว์ป่าและพืชป่าที่ใกล้สูญพันธุ์ (CITES) ได้แก่ การจับกุมการกระทำผิดกฎหมายเกี่ยวกับงาช้าง และการ จัดทำแผนปฏิบัติการงาช้างแห่งประเทศไทย ปังบประมาณ พ.ศ. ๒๕๖๑ รวมทั้ง การจัดทำแผนการจัดการช้างปาในพื้นที่ป่า รอยต่อ ๕ จังหวัด ปีงบประมาณ พ.ศ. ๒๕๖๑-๒๕๗๐

๕) ทรัพยากรน้ำ จากข้อมูลกรมอุตุนิยมวิทยา ใน พ.ศ. ๒๕๖๐ พบว่า มีปริมาณฝนสะสมรายปีสูงกว่าค่าปกติ คิดเป็น ร้อยละ ๒๗ และสูงกว่า พ.ศ. ๒๕๕๙ สำหรับปริมาณน้ำท่าทั้ง ๒๕ ลุ่มน้ำของประเทศไทย จากข้อมูลของกรมชลประทาน พบว่า มีปริมาณเฉลี่ยทั้งปีลดลงเล็กน้อย ในส่วนของปริมาณน้ำในอ่างเก็บน้ำขนาดกลางและขนาดใหญ่ ใน พ.ศ. ๒๕๖๑ พบว่า มีปริมาตรน้ำใช้การในอ่างเก็บน้ำขนาดกลางและขนาดใหญ่เพิ่มขึ้น จาก พ.ศ. ๒๕๖๐ สำหรับทรัพยากรน้ำบาดาล พบว่า ใน พ.ศ. ๒๕๖๐ มีปริมาณน้ำบาดาลใช้การเพียงพอต่อความต้องการใช้น้ำ โดยเป็นการใช้เพื่อเกษตรกรรมมากที่สุด รองลงมา คือ ใช้เพื่ออุปโภคบริโภค และอุตสาหกรรม ตามลำดับ

หน่วยงานที่เกี่ยวข้องได้มีการบริหารจัดการทรัพยากรน้ำ ตามแผนยุทธศาสตร์การบริหารจัดการทรัพยากรน้ำ ๑๒ ปี (พ.ศ. ๒๕๘-๒๕๖๙) และมีการจัดทำยุทธศาสตร์การบริหารจัดการทรัพยากรน้ำบาดาล ระยะ ๒๐ ปี (พ.ศ. ๒๕๖๐-๒๕๗๙) ร่างยุทธศาสตร์การจัดการคุณภาพน้ำของประเทศไทย พ.ศ. ๒๕๖๐-๒๕๗๙ นอกจากนี้ มีการจัดตั้งสำนักงานทรัพยากรน้ำ แห่งชาติ เพื่อให้การบริหารจัดการทรัพยากรน้ำเป็นไปอย่างบูรณาการ มีประสิทธิภาพและยั่งยืน รวมทั้งมีการจัดการในการ รับมือต่อปัญหาอุทกภัย และภัยแล้ง พร้อมการวางแผนการบริหารจัดการน้ำและเพาะปลูกพืชฤดูฝน ให้สอดคล้องกับนโยบาย การผลิตข้าวครบวงจร และมีการส่งเสริมการปลูกพืชฤดูฝนให้ใช้น้ำฝนเป็นหลัก ใช้น้ำชลประทานเสริมเมื่อฝนทิ้งช่วง ตลอดจน บริหารจัดการน้ำท่าให้มีประสิทธิภาพสูงสุดด้วยระบบและอาคารชลประทาน โดยดำเนินการเก็บกักน้ำในเขื่อนให้มากที่สุด เพื่อความมั่นคงด้านการอุปโภคบริโภค และรักษาระบบนิเวศ

b) ทรัพยากรทางทะเลและชายฝั่ง จากการสำรวจของกรมประมง พบว่า ใน พ.ศ. ๒๕๖๐ ทรัพยากรประมงมีความ อุดมสมบูรณ์ เพิ่มขึ้นจาก พ.ศ. ๒๕๕๘ และจากการสำรวจของกรมทรัพยากรทางทะเลและชายฝั่ง พบว่า สถานการณ์ การกัดเซาะชายฝั่ง ใน พ.ศ. ๒๕๖๐ มีพื้นที่ชายฝั่งที่ถูกกัดเซาะเป็นระยะทางประมาณ ๗๐๔.๔๔ กิโลเมตร เพิ่มขึ้นจาก พ.ศ. ๒๕๕๘ ที่มีพื้นที่ประมาณ ๖๑๙.๐๐ กิโลเมตร โดยมีพื้นที่ชายฝั่งได้รับการดำเนินการแก้ไขแล้ว เป็นระยะทาง ๕๕๘.๗๑ กิโลเมตร คิดเป็นร้อยละ ๗๙.๓๑ ของพื้นที่ชายฝั่งที่ถูกกัดเซาะทั้งหมด ในส่วนของสัตว์ทะเลหายากเกยตื้น ใน พ.ศ. ๒๕๖๐ มีจำนวน ๓๗๗ ตัว เพิ่มขึ้นจาก พ.ศ. ๒๕๕๘ ที่มีจำนวน ๒๙๖ ตัว สำหรับสถานการณ์ปะการังฟอกขาว ใน พ.ศ. ๒๕๖๐ ไม่พบรายงานการฟอกขาวของปะการังในบริเวณน่านน้ำไทย นอกจากนี้ แหล่งหญ้าทะเลตามชายฝั่งทะเลในน่านน้ำไทย โดยรวมในช่วง พ.ศ. ๒๕๕๐-๒๕๖๐ ยังมีความอุดมสมบูรณ์ ร้อยละ ๘๐ และในส่วนของขยะทะเล พบว่า ปริมาณขยะทะเล จากทั้งในทะเลและชายหาด ใน พ.ศ. ๒๕๖๐ ขยะที่พบมากที่สุด คือ ขยะจากพลาสติก

หน่วยงานที่เกี่ยวข้องได้มีการดำเนินงาน ขับเคลื่อนแผนและมาตรการป้องกันการทำประมงผิดกฎหมาย ปรับปรุงและ บังคับใช้กฎหมาย อาทิ การตราพระราชกำหนดการประมง (ฉบับที่ ๒) พ.ศ. ๒๕๖๐ แก้ไขกฎกระทรวงคุ้มครองแรงงานประมง พะเล พ.ศ. ๒๕๕๗ และการบังคับใช้กฎหมายกับเรือประมงที่ทำการประมงนอกน่านน้ำ โดยไม่ได้รับอนุญาต จัดทำแผนงาน โครงการป้องกันและแก้ไขปัญหาการกัดเขาะชายฝั่ง โดยมุ่งเน้นความสอดคล้องกับธรรมชาติไม่ส่งผลต่อเนื่องไปยังพื้นที่ ข้างเคียง รวมทั้งดำเนินงานตามพระราชบัญญัติส่งเสริมการบริหารจัดการทรัพยากรทางทะเลและชายฝั่ง พ.ศ. ๒๕๕๘ นอกจากนี้ ยังมีการดำเนินโครงการป่าในเมือง โดยมีการสำรวจพื้นที่ป่าชายเลนที่เหมาะสม และอยู่ใกล้แหล่งชุมชน เพื่อพัฒนาเป็น ป่าในเมือง เป็นแหล่งพักผ่อนหย่อนใจ ท่องเที่ยวเชิงอนุรักษ์ เรียนรู้นิเวศป่าชายเลน และเสริมสร้างการมีส่วนร่วมของภาคราชการ ท้องถิ่น และประชาชนในรูปแบบของประชารัฐ และดำเนินการฟื้นฟูแนวปะการังด้วยการปลูกเสริม รวมทั้งช่วยเหลือสัตว์ทะเล หายากเพื่อเพิ่มอัตราการรอดชีวิตจากการเกยตื้น ตลอดจนการจัดการปัญหาแพขยะในทะเล โดยเร่งเก็บกู้ขยะและนำเข้าฝั่ง เพื่อไปกำจัดตามหลักวิชาการ



๗) ความหลากหลายทางชีวภาพ จากข้อมูลของสำนักงานนโยบายและแผนทรัพยากรธรรมชาติและสิ่งแวดล้อม พบว่า ใน พ.ศ. ๒๕๖๑ ชนิดพันธุ์ต่างถิ่นที่ควรป้องกัน ควบคุม และกำจัดของประเทศไทย มีจำนวน ๓๒๓ ชนิด เพิ่มขึ้นจาก พ.ศ. ๒๕๕๒ ที่มีจำนวน ๒๗๓ ชนิด โดยเป็นชนิดพันธุ์ต่างถิ่นที่รุกรานแล้ว และชนิดพันธุ์ต่างถิ่นที่มีแนวโน้มรุกราน มีจำนวน เพิ่มขึ้น ในขณะที่ สัตว์มีกระดูกสันหลังที่อยู่ในสถานภาพชนิดพันธุ์ที่ถูกคุกคาม ใน พ.ศ. ๒๕๕๙ เพิ่มขึ้นจาก พ.ศ. ๒๕๕๖ จำนวน ๑๔ ชนิด ประกอบด้วย ปลา จำนวน ๖ ชนิด สัตว์เลี้ยงลูกด้วยนม จำนวน ๕ ชนิด และนก จำนวน ๓ ชนิด สำหรับ สถานการณ์ของพื้นที่ชุ่มน้ำชายฝั่งทะเล ใน พ.ศ. ๒๕๖๐ พบว่า มีแนวโน้มคงสภาพ เนื่องจากทรัพยากรที่สำรวจได้ยังคงมี สภาพสมบูรณ์ คงความเป็นเอกลักษณ์โดดเด่นของพื้นที่ รวมทั้งสามารถตอบสนองต่อการใช้ประโยชน์ของมนุษย์ทั้งระดับท้องถิ่น และระดับภูมิภาค

หน่วยงานที่เกี่ยวข้องได้มีการดำเนินงานตามกรอบการดำเนินงานตามอนุสัญญาว่าด้วยความหลากหลายทางชีวภาพ และอนุสัญญาว่าด้วยพื้นที่ชุ่มน้ำ รวมทั้งได้มีการเผยแพร่และแลกเปลี่ยนความคิดเห็นในการขับเคลื่อนการดำเนินงาน ด้านความหลากหลายทางชีวภาพให้สอดคล้องกับทิศทางการดำเนินงานระดับโลก และในส่วนภูมิภาคอาเซียนได้มีการ ดำเนินงานตามกรอบอาเซียนเพื่อตอบสนองด้านการอนุรักษ์และการจัดการความหลากหลายทางชีวภาพและ ทรัพยากรธรรมชาติอย่างยั่งยืน นอกจากนี้ ยังได้มีการขับเคลื่อนแผนแม่บทบูรณาการจัดการความหลากหลายทางชีวภาพ พ.ศ. ๒๕๕๘-๒๕๖๔ ติดตามประเมินผลสัมฤทธิ์การดำเนินงานตามแผนปฏิบัติการจัดการความหลากหลายทางชีวภาพ พ.ศ. ๒๕๕๘-๒๕๘๙ วิเคราะห์ความก้าวหน้าผลการดำเนินงาน รวมทั้งจัดทำแผนปฏิบัติการจัดการความหลากหลายทาง ชีวภาพ พ.ศ. ๒๕๖๐-๒๕๖๔ ตลอดจนการปรับปรุงมาตรการป้องกัน ควบคุม และกำจัดชนิดพันธุ์ต่างถิ่น เพื่อแก้ไขปัญหา ชนิดพันธุ์ต่างถิ่นที่รุกรานในประเทศ และกำหนดแนวทางเฝ้าระวัง ป้องกัน และควบคุมหนอนตัวแบนนิวกินี

๘) สถานการณ์มลพิษ พบว่า คุณภาพอากาศ ใน พ.ศ. ๒๕๖๐ เกินค่ามาตรฐานในพื้นที่เมืองที่มีการจราจร หนาแน่น เขตอุตสาหกรรม และพื้นที่เสี่ยงต่อการเผาในที่โล่ง อย่างไรก็ตาม ฝุ่นละอองขนาดไม่เกิน ๒.๕ ไมครอน และ ฝุ่นละอองขนาดไม่เกิน ๑๐ ไมครอน มีค่าเฉลี่ยทั้งประเทศ ลดลงจาก พ.ศ. ๒๕๕๙ ส่วนสถานการณ์หมอกควันและจุดความร้อน สะสม ในพื้นที่ ๙ จังหวัดภาคเหนือ มีปริมาณฝุ่นละอองขนาดไม่เกิน ๑๐ ไมครอน จำนวนวันที่ปริมาณฝุ่นละอองเกินค่า มาตรฐาน และจุดความร้อนสะสมลดลง สำหรับกรุงเทพมหานคร ใน พ.ศ. ๒๕๖๑ สถานการณ์ฝุ่นละอองขนาดไม่เกิน ๒.๕ ไมครอน พบเกินค่ามาตรฐานเฉลี่ย ๒๔ ชั่วโมง ตั้งแต่ช่วงกลางเดือนมกราคมจนถึงกลางเดือนกุมภาพันธ์ โดยมีสาเหตุหลัก มาจากยานพาหนะ ทั้งนี้ หน่วยงานที่เกี่ยวข้องได้มีการดำเนินงานจัดทำแผนปฏิบัติการจัดการมลพิษทางอากาศและเสียง ในกรุงเทพมหานครและปริมณฑล พ.ศ. ๒๕๖๐-๒๕๖๔ และแผนปฏิบัติการป้องกันและแก้ไขปัญหาหมอกควันภาคเหนือ พ.ศ. ๒๕๖๐ รวมทั้งดำเนินมาตรการการป้องกันและแก้ไขปัญหาฝุ่นละอองในพื้นที่กรุงเทพมหานคร นอกจากนี้ ได้มีการ ปรับปรุงมาตรฐานก๊าซคาร์บอนไดซัลไฟด์ในบรรยากาศโดยทั่วไป



ระดับเสียง พบว่า ใน พ.ศ. ๒๕๖๐ ระดับเสียงบริเวณพื้นที่ริมถนนและพื้นที่ทั่วไป ส่วนใหญ่อยู่ในเกณฑ์มาตรฐาน โดยพื้นที่ริมถนนในกรุงเทพมหานครและปริมณฑล มีระดับเสียงเฉลี่ย ลดลงจาก พ.ศ. ๒๕๕๘ และมีบางจุดตรวจวัดที่เกิน ค่ามาตรฐาน ส่วนบริเวณพื้นที่ทั่วไปมีระดับเสียงเฉลี่ยเพิ่มขึ้น ในขณะที่ บริเวณพื้นที่ริมถนนในต่างจังหวัด มีระดับเสียงเฉลี่ย ใกล้เคียงกับ พ.ศ. ๒๕๕๘ และบริเวณพื้นที่ทั่วไป มีระดับเสียงเฉลี่ยลดลง ทั้งนี้ หน่วยงานที่เกี่ยวข้องได้มีการดำเนินงาน จัดทำแผนปฏิบัติการจัดการมลพิษทางอากาศและเสียง ในกรุงเทพมหานครและปริมณฑล พ.ศ. ๒๕๖๐-๒๕๖๔ พัฒนาระบบ ตรวจสอบมลพิษทางเสียงเพื่อรับรองแบบรถให้มีมาตรฐานเป็นไปในทิศทางเดียวกับสหประชาชาติ จัดกิจกรรมรณรงค์ ลดการใช้รถยนต์ส่วนตัวให้ทุกคนได้เกิดความตื่นตัวและตระหนักถึงการประหยัดน้ำมันเพื่อลดปัญหามลภาวะทางอากาศ และเสียง รวมทั้งมีการบังคับใช้กฎหมายควบคุมรถที่มีเสียงดังเกินมาตรฐานในเส้นทางจราจร

คุณภาพน้ำผิวดิน พบว่า ใน พ.ศ. ๒๕๖๐ อยู่ในเกณฑ์พอใช้ถึงดี เพิ่มขึ้นจาก พ.ศ. ๒๕๕๘ และอยู่ในเกณฑ์เสื่อมโทรม ลดลง โดยไม่มีแหล่งน้ำที่มีคุณภาพน้ำอยู่ในเกณฑ์ดีมากและเสื่อมโทรมมาก ทั้งนี้ คุณภาพแหล่งน้ำผิวดินที่ดีที่สุดอยู่ใน ภาคตะวันออกเฉียงเหนือ อาทิ แม่น้ำสงคราม และลำชี และหน่วยงานภาครัฐได้มีการปรับปรุงระบบฐานข้อมูลคุณภาพน้ำ ในแหล่งน้ำผิวดินทั่วประเทศ พัฒนาระบบเฝ้าระวังคุณภาพน้ำ และจัดทำระบบคาดการณ์คุณภาพน้ำและเตือนภัย วิกฤติคุณภาพน้ำ รวมทั้งออกประกาศกระทรวงอุตสาหกรรม เรื่อง กำหนดมาตรฐานควบคุมการระบายน้ำทิ้งจากโรงงาน พ.ศ. ๒๕๖๐ เพื่อปรับปรุงการกำหนดมาตรฐานควบคุมการระบายน้ำทิ้งจากการประกอบกิจการโรงงาน นอกจากนี้ ได้มีการ จัดทำรถบำบัดน้ำเสียพลังงานแสงอาทิตย์เพื่อบริการประชาชน

คุณภาพน้ำทะเลชายฝั่ง ใน พ.ศ. ๒๕๖๐ อยู่ในเกณฑ์พอใช้ถึงดี เพิ่มขึ้นจาก พ.ศ. ๒๕๕๘ และอยู่ในเกณฑ์เสื่อมโทรม ถึงเสื่อมโทรมมากลดลง โดยแหล่งน้ำทะเลที่มีคุณภาพดีที่สุด ๕ อันดับแรก ได้แก่ อ่าวสะพลี และอ่าวทุ่งวัวแล่น จังหวัดชุมพร ทะเลแหวก และหาดต้นไทร เกาะพีพี จังหวัดกระบี่ และช่องแสมสาร จังหวัดชลบุรี ตามลำดับ ทั้งนี้ ปัจจัยที่ส่งผลให้คุณภาพ น้ำทะเลชายฝั่งดีขึ้น เนื่องจากการบริหารจัดการกิจกรรมต่างๆ บริเวณชายฝั่งทะเลและการป้องกันและลดมลพิษจากแหล่ง กำเนิดมลพิษจากบนฝั่ง ส่วนคุณภาพน้ำทะเลมีความเสื่อมโทรม เนื่องจากเป็นพื้นที่รองรับน้ำเสียที่มาจากแหล่งชุมชน แหล่งอุตสาหกรรม เกษตรกรรม และการเพาะเลี้ยงสัตว์น้ำ อย่างไรก็ตาม หน่วยงานได้มีการดำเนินงานตามนโยบาย ของรัฐบาลและกระทรวงทรัพยากรธรรมชาติและสิ่งแวดล้อม ในการแก้ไขปัญหาน้ำเสียและขยะมูลฝอย โดยใช้แนวทาง ประชารัฐร่วมใจแก้ไขปัญหาน้ำเสีย ส่งเสริมการใช้เทคโนโลยีสะอาด อุตสาหกรรมสีเขียว รวมทั้งก่อสร้างระบบบำบัดน้ำเสีย เพิ่มเติมในพื้นที่ที่คุณภาพน้ำวิกฤติ ตลอดจนการเฝ้าระวัง ติดตาม ตรวจสอบคุณภาพน้ำทะเลชายฝั่ง

คุณภาพน้ำบาดาล ใน พ.ศ. ๒๕๖๐ โดยทั่วไปยังคงอยู่ในเกณฑ์มาตรฐานที่ใช้บริโภคได้ แต่บางพื้นที่มีปริมาณแร่ธาตุ สูงเกินเกณฑ์มาตรฐาน สภาพปัญหาของคุณภาพน้ำบาดาลโดยทั่วไป พบว่า มีเหล็กและแมงกานีสในปริมาณที่สูง ทำให้ต้อง มีระบบปรับปรุงคุณภาพน้ำบาดาลในพื้นที่ที่มีปัญหา และหน่วยงานภาครัฐได้มีการเฝ้าระวังและติดตามในพื้นที่เสี่ยงต่อ การปนเปื้อน จากการฝังกลบโดยไม่ถูกหลักวิชาการ การลักลอบทิ้งกากของเสีย การทำเหมืองแร่ และมีการสำรวจและศึกษา ค่าพื้นฐานโลหะหนักในน้ำบาดาลในพื้นที่ภาคกลางและตะวันออก เพื่อใช้ในการบริหารจัดการเพื่อให้เกิดความยั่งยืน นอกจากนี้ ได้มีการดำเนินการสร้างเครือข่ายการบริหารจัดการทรัพยากรน้ำบาดาลภายใต้โครงการเสริมสร้างองค์ความรู้ด้านน้ำบาดาล และเครือข่ายเพื่อการบริหารน้ำบาดาลอย่างยั่งยืนด้วย

สำหรับ ขยะมูลฝอย ใน พ.ศ. ๒๕๖๐ มีปริมาณที่เกิดขึ้นทั่วประเทศ ประมาณ ๒๗.๓๗ ล้านตัน เพิ่มขึ้นจาก พ.ศ. ๒๕๕๙ ที่มีปริมาณ ๒๗.๐๖ ล้านตัน อย่างไรก็ตาม มีปริมาณขยะมูลฝอยที่ถูกนำไปกำจัดอย่างถูกต้อง และขยะมูลฝอย ที่ถูกนำกลับมาใช้ประโยชน์เพิ่มขึ้น ทำให้ปริมาณขยะมูลฝอยที่ถูกนำไปกำจัดอย่างไม่ถูกต้องลดลง ในขณะที่ ของเสียอันตราย พบว่า ของเสียอันตรายชุมชนมีจำนวนเพิ่มขึ้น ซึ่งส่วนใหญ่เป็นซากผลิตภัณฑ์เครื่องใช้ไฟฟ้าและอิเล็กทรอนิกส์ โดยใน พ.ศ. ๒๕๖๐ มีการนำเข้าขยะอิเล็กทรอนิกส์ จำนวน ๕๓,๒๙๐.๖๐ ตัน ซึ่งเพิ่มขึ้นจาก พ.ศ. ๒๕๕๙ สำหรับของเสียอันตราย

จากอุตสาหกรรม มีปริมาณกากอุตสาหกรรมเข้าสู่ระบบการจัดการลดลง ในส่วนของมูลฝอยติดเชื้อ มีปริมาณเพิ่มขึ้น ในขณะที่ สารอันตราย มีการนำเข้าสารอันตรายทางการเกษตรเพิ่มขึ้น โดยนำเข้าสารกำจัดวัชพืชมากที่สุด ส่วนสารอันตราย ภาคอุตสาหกรรมมีการนำเข้าลดลง ทั้งนี้ หน่วยงานที่เกี่ยวข้องได้มีการดำเนินงานตามแผนปฏิบัติการประเทศไทยไร้ขยะ ระยะ ๑ ปี การลงนามบันทึกความร่วมมือกับภาคเอกชนเลิกใช้พลาสติกหุ้มฝาน้ำดื่ม บูรณาการร่วมกันในการขับเคลื่อน โครงการเมืองสวยใส ไร้มลพิษ และร่วมมือกับผู้ประกอบการให้รับคืนโทรศัพท์มือถือจากประชาชนมารีไซเคิล รวมทั้งจัดตั้ง จุดรวบรวมของเสียอันตรายจากชุมชน บริเวณห้างสรรพสินค้าและร้านสะดวกซื้อ นอกจากนี้ ได้มีการจัดทำแผนแม่บท การจัดการมูลฝอยติดเชื้อ พ.ศ. ๒๕๖๑-๒๕๖๔ และการจัดโปรแกรมการกำกับการขนส่งมูลฝอยติดเชื้อ รวมทั้งการประชุม เชิงปฏิบัติการเกี่ยวกับแนวทางการบริหารจัดการของเสียอันตรายจากชุมชน สำหรับองค์กรปกครองส่วนท้องถิ่น

๙) สิ่งแวดล้อมชุมชน พบว่า ใน พ.ศ. ๒๕๖๐ ประชากรในกรุงเทพมหานครและในเขตเทศบาล มีจำนวนเพิ่มขึ้น เล็กน้อยจาก พ.ศ. ๒๕๕๙ โดยจำนวนประชากรที่เข้าสู่เมืองมีแนวโน้มเพิ่มขึ้น ในขณะที่ ชุมชนแออัดของกรุงเทพมหานคร มีจำนวนลดลง สำหรับพื้นที่สีเขียวในรูปแบบสวนสาธารณะของกรุงเทพมหานคร มีสัดส่วนพื้นที่สีเขียวต่อประชากรเพิ่มขึ้น โดยมีพื้นที่สีเขียวเท่ากับ ๖.๔๓ ตารางเมตรต่อคน แต่ยังคงต่ำกว่ามาตรฐานขององค์การอนามัยโลกที่กำหนดไว้เท่ากับ ๙ ตารางเมตรต่อคน

หน่วยงานที่เกี่ยวข้องได้มีการดำเนินงาน เพื่อเพิ่มพื้นที่สีเขียว การจัดการขยะชุมชน การจัดการสิ่งแวดล้อมภูมิทัศน์ การประกาศพื้นที่คุ้มครองสิ่งแวดล้อม และมีกิจกรรมในการพัฒนาสิ่งแวดล้อมเมืองและชุมชน ตลอดจนบูรณาการ ความร่วมมือในระดับประเทศและท้องถิ่น โดยการจัดทำผังเมืองรวมกรุงเทพมหานคร (ปรับปรุง ครั้งที่ ๔) พัฒนาเมืองอัจฉริยะ (Smart City) ในระยะ ๕ ปี จัดทำแนวทางการขับเคลื่อนการจัดการพื้นที่สีเขียวอย่างยั่งยืน พัฒนาระบบฐานข้อมูล Thai Green Urban: TGU ผลักดันมาตรการจูงใจภาคเอกชนในการเพิ่มพื้นที่สีเขียวโดยลดหย่อนภาษี จัดทำโครงการขับเคลื่อน การพัฒนาตามแนวคิดต้นแบบเมืองนิเวศ เพื่อการจัดการสิ่งแวดล้อมเมืองและชุมชนที่ยั่งยืน ดำเนินการตามแผนปฏิบัติการ "ประเทศไทยไร้ขยะ" ผลักดันให้ภาคส่วนต่างๆ นำแผนจัดการสิ่งแวดล้อมภูมิทัศน์เมืองสีเขียว เทศบาลเมืองประจวบคีรีขันธ์ ไปปฏิบัติและพัฒนาเมืองคาร์บอนต่ำผ่านระบบการจัดการเมืองอย่างยั่งยืน นอกจากนี้ ได้มีการพัฒนาเกณฑ์และตัวชี้วัด สิ่งแวดล้อมเมือง เพื่อพัฒนาเครื่องมือติดตามสิ่งแวดล้อมเมืองตามกรอบเกณฑ์และตัวชี้วัดอาเชียนด้านสิ่งแวดล้อมเมือง ที่ยั่งยืน ตลอดจนการดำเนินงานด้านการพัฒนาเมืองอัจฉริยะ

๑๐) สิ่งแวดล้อมธรรมชาติและศิลปกรรม พบว่า สถานการณ์สิ่งแวดล้อมธรรมชาติ ใน พ.ศ. ๒๕๖๑ แหล่งธรรมชาติ อันควรอนุรักษ์ประเภทภูเขา น้ำตก ธรณีสัณฐานและภูมิลักษณวรรณา และถ้ำ ส่วนใหญ่อยู่ในเกณฑ์การรักษาคุณภาพ สิ่งแวดล้อมแหล่งธรรมชาติอันควรอนุรักษ์ในระดับดี และหน่วยงานภาครัฐมีแผนดำเนินการจัดทำเกณฑ์การรักษาคุณภาพ สิ่งแวดล้อมแหล่งธรรมชาติอันควรอนุรักษ์รายประเภท ให้ครบทั้ง ๑๐ ประเภท โดยส่วนที่เหลือ ได้แก่ เกาะ แก่ง ชายหาด ซากดึกดำบรรพ์ โป่งพุร้อน และแหล่งน้ำ นอกจากนี้ ในส่วนของแหล่งธรรมชาติด้านธรณีวิทยาที่โดดเด่นในระดับสากล โบราณคดี นิเวศวิทยา และวัฒนธรรมและวิถีชีวิต มีการบริหารจัดการแบบองค์รวม ระหว่างการอนุรักษ์ การให้ความรู้ การศึกษาวิจัย และการพัฒนาสังคมและเศรษฐกิจอย่างยั่งยืน โดยยูเนสโกได้ให้การรับรองอุทยานธรณีสตูล เป็นอุทยาน ธรณีโลก ซึ่งถือเป็นแห่งแรกของประเทศไทย และแห่งที่ ๕ ของภูมิภาคอาเซียน

สำหรับ สิ่งแวดล้อมศิลปกรรม พบว่า ใน พ.ศ. ๒๕๖๑ มีการประกาศขึ้นทะเบียนและกำหนดเขตพื้นที่โบราณสถาน เพิ่มเติม จำนวน ๔ แห่ง ซึ่งเพิ่มเติมจากที่มีการประกาศไว้แล้ว จำนวน ๒,๐๘๕ แห่ง และมีการประกาศเขตพื้นที่เมืองเก่า เพิ่มเติม จำนวน ๔ เมือง โดยเพิ่มเติมจากที่ประกาศไปแล้ว จำนวน ๒๗ เมือง รวมทั้งหน่วยงานภาครัฐได้มีการปรับปรุงแผนแม่บท การอนุรักษ์และพัฒนาบริเวณกรุงรัตนโกสินทร์ ขับเคลื่อนการดำเนินงานอนุรักษ์และพัฒนาเมืองเก่า ที่ได้ประกาศเขตพื้นที่ เมืองเก่า และระบบฐานข้อมูลสารสนเทศอาคารพื้นถิ่น

อันควรอนุรักษ์ในย่านชุมชนเก่าท่าอุเทน จังหวัดนครพนม ตลอดจนจัดทำแผนที่นำทาง (Road Map) การอนุรักษ์สิ่งแวดล้อม ธรรมชาติและศิลปกรรมแห่งชาติ ระยะ ๒๐ ปี (พ.ศ. ๒๕๖๑-๒๕๗๙) เพื่อเป็นกรอบทิศทางและแนวทางการดำเนินงาน อนุรักษ์สิ่งแวดล้อมธรรมชาติและศิลปกรรมระยะ ๒๐ ปีของประเทศ

การดำเนินงานเพื่อการอนุรักษ์*แหล่งมรดกโลก* หน่วยงานที่เกี่ยวข้องได้มีการดำเนินงาน ได้แก่ การจัดส่งเอกสาร ขี้แจงต่อศูนย์มรดกโลก กรณีภัยคุกคามจากการลักลอบตัดไม้กฤษณาในเขตรักษาพันธุ์สัตว์ป่าทุ่งใหญ่นเรศวร-ห้วยขาแข้ง และการจัดทำรายงานสถานภาพการอนุรักษ์พื้นที่กลุ่มป่าดงพญาเย็น-เขาใหญ่ รวมทั้งการพัฒนาแผนที่ครอบคลุมการอนุรักษ์ และใช้ประโยชน์พื้นที่นครประวัติศาสตร์พระนครศรีอยุธยา ตลอดจนการดำเนินงานตามมติคณะกรรมการมรดกโลก

๑๑) การเปลี่ยนแปลงสภาพภูมิอากาศและภัยพิบัติ โดยในด้านการเปลี่ยนแปลงสภาพภูมิอากาศ พบว่า อุณหภูมิ เฉลี่ยทั้งปี ใน พ.ศ. ๒๕๖๐ สูงกว่าค่าปกติ ๐.๔ องศาเซลเซียส ส่วนปริมาณฝนเฉลี่ยทั้งปี ใน พ.ศ. ๒๕๖๐ สูงกว่าค่าปกติ ประมาณ ร้อยละ ๒๗ และในส่วนของระดับน้ำทะเล พบว่า ค่าเฉลี่ยระดับน้ำทะเลที่ตรวจวัด ณ สถานีเกาะหลัก จังหวัด ประจวบคีรีขันธ์ สูงกว่าระดับทะเลปานกลาง ๒.๖๐ เมตร เพิ่มขึ้นจาก พ.ศ. ๒๕๕๘ ส่วนค่าเฉลี่ยระดับน้ำทะเล ณ สถานี เกาะตะเภาน้อย จังหวัดภูเก็ต สูงกว่าระดับทะเลปานกลาง ๒.๔๐ เมตร โดยลดลงจาก พ.ศ. ๒๕๕๘ ทั้งนี้ ประเทศไทยมีการ ปล่อยก๊าซเรือนกระจก (ข้อมูลล่าสุดใน พ.ศ. ๒๕๕๖) รวมทั้งสิ้น ๓๑๘.๖๖ ล้านตันคาร์บอนไดออกไซด์เทียบเท่า ลดลงจาก พ.ศ. ๒๕๕๕ โดยภาคพลังงานมีการปล่อยก๊าซเรือนกระจกมากที่สุด และหน่วยงานที่เกี่ยวข้องได้ขับเคลื่อนการดำเนินงาน ตามแผนแม่บทรองรับการเปลี่ยนแปลงสภาพภูมิอากาศ พ.ศ. ๒๕๘๘-๒๕๘๓ ได้แก่ จัดทำแผนที่นำทางการลดก๊าซ เรือนกระจกของประเทศ พ.ศ. ๒๕๖๔-๒๕๗๓ เพื่อเป็นกรอบการดำเนินงานนำไปสู่การบรรลุเป้าหมายการลดก๊าซ เรือนกระจกของประเทศที่ร้อยละ ๒๐ ภายใน พ.ศ. ๒๕๗๓ และอยู่ระหว่างจัดทำ (ร่าง) แผนปฏิบัติการสนับสนุนการดำเนินงาน ตามแผนที่นำทางการลดก๊าซเรือนกระจกของประเทศ เพื่อนับสนุนคักยภาพของหน่วยงานที่เกี่ยวข้อง และ (ร่าง) แผนการ ปรับตัวต่อการเปลี่ยนแปลงสภาพภูมิอากาศแห่งชาติ เพื่อเป็นกรอบการดำเนินงานด้านการปรับตัวต่อการเปลี่ยนแปลงสภาพภูมิอากาศ พ.ศ. ๒๕๕๖-๒๕๖ เพื่อก้าวสู่การเป็น "มหานครแห่งเอเชีย" ใน พ.ศ. ๒๕๗๕ ภายใต้ นโยบายและแผนรองรับกับความท้าทายด้านการเตรียมพร้อมรับมือกับการเปลี่ยนแปลงสภาพภูมิอากาศ

ในส่วนของสถานการณ์ด้านภัยพิบัติ พบว่า ใน พ.ศ. ๒๕๖๐ มีเหตุการณ์ภัยพิบัติจากธรรมชาติที่เกิดขึ้น เพิ่มขึ้นจาก พ.ศ. ๒๕๕๘ โดยเกิดเหตุการณ์แผ่นดินไหวมากที่สุด และหน่วยงานที่เกี่ยวข้องได้มีการกำหนดยุทธศาสตร์รองรับภัยพิบัติ ระยะยาว โดยส่งเสริมและเร่งรัดการเตือนภัยและเตรียมความพร้อมในการรับมือป้องกันภัยพิบัติ ทั้งอุทกภัย สึนามิ แผ่นดินไหว รวมถึงการจัดทำระบบเตือนภัยดินถล่มและน้ำปาไหลหลาก ในพื้นที่ที่เคยเกิดเหตุหรือพื้นที่เสี่ยงภัย การเฝ้าระวัง ติดตาม และป้องกันปัญหาแผ่นดินไหว ประกาศแจ้งเตือนแผ่นดินไหวที่เกิดขึ้นในประเทศไทยและประเทศใกล้เคียง เผยแพร่ความรู้ เกี่ยวกับแผ่นดินไหวและสึนามิ และสร้างระบบตรวจวัดแผ่นดินไหวและสึนามิ ตลอดจนเก็บสถิติข้อมูลแผ่นดินไหวที่มีผลกระทบ ต่อประเทศไทย

๔.๑.๒ ประเด็นสถานการณ์สิ่งแวดล้อมที่สำคัญ พ.ศ. ๒๕๖๑

ประเด็นสถานการณ์สิ่งแวดล้อมที่สำคัญ พ.ศ. ๒๕๖๑ จำนวน ๓ ประเด็น ได้แก่ ป่าในเมือง ขยะทะเล และ การบริหารจัดการแร่ อันเป็นประเด็นที่มีความเชื่อมโยงกับเศรษฐกิจ สังคม สิ่งแวดล้อม และเป็นที่สนใจของสังคม สรุปได้ ดังนี้

๑) ป่าในเมือง เป็นแนวทางหนึ่งที่เป็นการเพิ่มพื้นที่สีเขียวในเมือง เพื่อช่วยลดปัญหาสิ่งแวดล้อมและพัฒนาคุณภาพ ชีวิตของคนเมือง อันเกิดจากความแออัดของเมือง ที่มีจำนวนประชากร สิ่งปลูกสร้าง และกิจกรรมต่างๆ เพิ่มมากขึ้น ทำให้ เมืองมีสภาพแวดล้อมเสื่อมโทรมลง พื้นที่ทางธรรมชาติลดลง อุณหภูมิสูงขึ้นและเกิดปรากฏการณ์โดมความร้อน รวมทั้ง ขาดแคลนพื้นที่พักผ่อนหย่อนใจ จึงส่งผลกระทบต่อสุขภาพและการดำรงชีวิตของประชาชนในเมือง รัฐบาลได้ริเริ่มโครงการ

ป่าในเมือง "สวนป่าประชารัฐ เพื่อความสุขของคนไทย" ขึ้นเมื่อ พ.ศ. ๒๕๖๐ โดยมอบหมายให้กระทรวงทรัพยากรธรรมชาติ และสิ่งแวดล้อม และหน่วยงานต่างๆ ดำเนินการพัฒนาพื้นที่ในความรับผิดชอบตามโครงการป่าในเมืองๆ ให้ประชาชนเข้ามา ใช้ประโยชน์และคืนความสุขให้กับประชาชน โดยให้ความสำคัญทั้งพื้นที่ทางธรรมชาติและกึ่งธรรมชาติ พื้นที่ต้นไม้ใหญ่ และ พื้นที่เพื่อการรักษาสภาพแวดล้อมที่ดี ซึ่งสามารถจัดการพื้นที่ให้เกิดประโยชน์ในด้านนันทนาการ และอื่นๆ ควบคู่กันไป โดยมีเป้าหมายให้มีพื้นที่ป่าในเมืองไม่น้อยกว่า ๒๕๖,๐๐๐ ไร่ ภายใน พ.ศ. ๒๕๖๑ และให้ประชาชนสามารถเข้ามาใช้พื้นที่ ป่าในเมืองเพื่อใช้ประโยชน์ในรูปแบบต่างๆ เช่น การปั่นจักรยาน เล่นกีฬา ออกกำลังกาย ชมพันธุ์ไม้และนิทรรศการศึกษา เรียนรู้ และจัดกิจกรรมค่ายเยาวชน สินค้าตลาดชุมชน และชมดนตรีพื้นบ้านหรือดนตรีในสวน เป็นต้น

ป่าในเมืองเป็นโครงการของรัฐบาล ที่ต้องการพัฒนาพื้นที่ในความรับผิดชอบของหน่วยงานต่างๆ ซึ่งมีสภาพเป็นป่า หรือมีไม้ใหญ่เป็นองค์ประกอบหลัก เพื่อเพิ่มพื้นที่สีเขียวและเอื้อต่อการเข้ามาใช้ประโยชน์ของประชาชน อนึ่ง การพัฒนาพื้นที่ ป่าในเมืองหรือใกล้เมือง จะช่วยให้เกิดทัศนียภาพและสภาพแวดล้อมที่ดีของเมือง สอดคล้องกับนโยบายการพัฒนา พื้นที่สีเขียวของประเทศ ซึ่งบรรจุไว้ในยุทธศาสตร์ชาติ (พ.ศ. ๒๕๖๑-๒๕๘๐) นอกจากนี้ ยังได้มีการต่อยอดการดำเนินการ ทั้งภาครัฐและภาคเอกชน อาทิ เทศบาลและองค์การบริหารส่วนตำบล ตลอดจนมหาวิทยาลัย เพื่อให้ความสำคัญและ เป็นต้นแบบที่ดีในการจัดการพื้นที่สีเขียวเพื่อให้เกิดประโยชน์ต่อประชาชน

หน่วยงานที่เกี่ยวข้องได้กำหนดพื้นที่เป้าหมายเพื่อพัฒนาเป็นป่าในเมือง ไม่น้อยกว่า ๒๔๖,๐๐๐ ไร่ โดยกำหนด พื้นที่เป้าหมาย รวมจำนวน ๑๐๕ แห่ง ปัจจุบันเปิดตัวโครงการไปแล้ว ๔๙ แห่ง (ณ เดือนกรกฎาคม ๒๕๖๑) สำหรับโครงการ ป่าในเมือง จังหวัดเชียงใหม่ ภายใต้การดูแลของกรมอุทยานแห่งชาติ สัตว์ป่า และพันธุ์พืช ซึ่งพบว่า ได้รับการตอบรับจาก หน่วยงานเจ้าของพื้นที่ นักท่องเที่ยว และประชาชนส่วนหนึ่งที่เข้ามาใช้ประโยชน์พื้นที่ ทำให้เกิดความใกล้ชิดและความเข้าใจ ธรรมชาติ ส่งผลให้มีการดูแลรักษาพื้นที่ป่าไม้และพื้นที่สีเขียวเพิ่มขึ้น และส่งเสริมการมีส่วนร่วมในการอนุรักษ์ ทรัพยากรธรรมชาติและสิ่งแวดล้อม รวมทั้งเสริมสร้างความตระหนักให้ประชาชนและเยาวชนเห็นความสำคัญของ ทรัพยากรธรรมชาติและสิ่งแวดล้อม โดยเฉพาะทรัพยากรป่าไม้ให้มีความยั่งยืนต่อไป



๒) ขยะทะเล เป็นประเด็นสำคัญที่ได้รับความสนใจจากสังคม เนื่องจากส่งผลกระทบในวงกว้าง ทั้งต่อระบบนิเวศ สัตว์ทะเล การประมงและการเดินเรือ และปัญหาขยะพลาสติกในทะเลได้รับความสนใจทั่วโลก โดยประเทศไทยเป็นประเทศหนึ่ง ที่ทิ้งขยะพลาสติกลงในทะเล โดยขยะทะเลส่วนใหญ่เป็นถุงพลาสติกและขวดเครื่องดื่ม (พลาสติกและแก้ว) ซึ่งพบ มากที่สุดในพื้นที่ปากอ่าวไทยตอนบน ส่วนใหญ่เป็นขยะที่มาจากกิจกรรมชายฝั่ง กิจกรรมการประมงและการเดินเรือ และ ขยะจากการบริโภคของประชาชนซึ่งทิ้งขยะไม่ถูกที่และการจัดการขยะที่ไม่เหมาะสม ทำให้ขยะบางส่วนตกลงสู่แม่น้ำ ลำคลอง แล้วไหลลงสู่ทะเล

ขยะทะเลส่งผลกระทบต่อสัตว์ทะเลซึ่งกินขยะทะเลเข้าไป ทำให้ในระยะยาวเกิดการสะสมสารพิษหรือการสะสมของ พลาสติกโมเลกุลขนาดเล็ก และผลกระทบในระยะสั้น ได้แก่ การอุดตันในทางเดินอาหารของสัตว์ทะเลจนเป็นสาเหตุให้ เสียชีวิต นอกจากนี้ ยังอาจทำให้เกิดภาวะติดเชื้อ ส่วนผลกระทบอีกรูปแบบหนึ่ง คือ การยึดพันกับร่างกายภายนอก ของสัตว์ทะเล ส่งผลให้สัตว์ทะเลดำรงชีวิตด้วยความยากลำบาก หรือไม่สามารถหายใจได้ จนเป็นเหตุให้เสียชีวิตเช่นกัน

หน่วยงานที่เกี่ยวข้อง จึงได้ร่วมกันเร่งรัดในการจัดการขยะทะเลตั้งแต่แหล่งกำเนิด โดยส่งเสริมการลดและคัดแยกขยะ การเก็บรวบรวมไม่ให้ขยะเกิดการตกค้าง และการกำจัดขยะอย่างถูกวิธี นอกจากนี้ ยังได้รับความร่วมมือจากผู้ประกอบการ ในการลดการใช้พลาสติกที่ไม่จำเป็น และส่งเสริมการนำมาแปรรูปเพื่อนำไปใช้ใหม่ให้มากที่สุด รวมทั้งมีมาตรการคุ้มครอง ทรัพยากรทางทะเลและชายฝั่งบริเวณชายหาด ตามแนวชายฝั่งทะเล และพื้นที่ทางทะเลโดยรอบ มิให้ได้รับความเสียหาย จากการทิ้งก้นบุหรี่ และขยะมูลฝอยต่างๆ ระดมอาสาสมัครเก็บขยะที่ตกค้างบริเวณชายหาด และรณรงค์เลิกใช้ถุงพลาสติก แบบใช้ครั้งเดียวทิ้ง ตลอดจนสร้างความร่วมมือในการวิจัย เพื่อนำไปสู่การแก้ปัญหาขยะที่ตกค้างในทะเล

๓) การบริหารจัดการแร่ ประเทศไทยมีทรัพยากรแร่ที่มีมูลค่าสูง ซึ่งได้ถูกนำมาใช้ในอุตสาหกรรมต่างๆ คิดเป็น มูลค่าร้อยละ ๒.๖-๓.๙ ของมูลค่าผลิตภัณฑ์มวลรวมภายในประเทศ โดยมีกลไกหลักในการดำเนินการ คือ พระราชบัญญัติแร่ พ.ศ. ๒๔๖๐ คณะกรรมการนโยบายบริหารจัดการแร่แห่งชาติ ยุทธศาสตร์การบริหารจัดการแร่ ๒๐ ปี (พ.ศ. ๒๕๖๐-๒๕๗๙) และแผนแม่บทการบริหารจัดการแร่ พ.ศ. ๒๕๖๐-๒๕๒๔ และเครื่องมือในระดับต่างๆ ได้แก่ การจัดทำรายงานการประเมิน ผลกระทบสิ่งแวดล้อม และการตั้งกองทุนฟื้นฟูพื้นที่เหมืองแร่ กองทุนเฝ้าระวังสุขภาพ กองทุนพัฒนาหมู่บ้านรอบพื้นที่ เหมืองแร่ และกองทุนประกันความเสี่ยง ซึ่งกลไกดังกล่าว สามารถลดผลกระทบจากการประกอบกิจการเหมืองแร่ที่มี ต่อทรัพยากรธรรมชาติและสิ่งแวดล้อม ในเขตพื้นที่ประกอบกิจการ วิถีชีวิต สุขภาพ และความเป็นอยู่ของประชาชนที่อาศัย อยู่โดยรอบเขตพื้นที่ประกอบการ

การบริหารจัดการทรัพยากรแร่ ได้ให้ความสำคัญต่อการสร้างรายได้แก่ประเทศ บนฐานการจัดการที่เป็นมิตรกับ สิ่งแวดล้อมและสุขภาพของประชาชน เพื่อสร้างความมั่นใจแก่ผู้เกี่ยวข้องว่าการประกอบกิจการเหมืองแร่จะสามารถป้องกัน และลดผลกระทบสิ่งแวดล้อมได้อย่างเต็มที่ เนื่องจาก หากเกิดผลกระทบก็จะส่งผลให้เกิดความวิตกกังวลหรือเกิดการต่อต้าน ที่จะนำไปสู่การเสียโอกาสในการจัดการนำทรัพยากรแร่มาใช้ในการพัฒนาประเทศ อย่างไรก็ตาม ยังมีข้อร้องเรียนเกี่ยวกับ ปัญหามลพิษที่เกิดขึ้นในพื้นที่ โดยในบางพื้นที่เป็นปัญหาที่สั่งสมมายาวนาน

หน่วยงานที่เกี่ยวข้อง จึงได้ร่วมกันผลักดันให้เกิดการประกอบกิจการเหมืองแร่ที่ยึดหลักธรรมาภิบาลและเป็นมิตร กับสิ่งแวดล้อม จัดเวทีให้สื่อสารเพื่อสร้างความเชื่อมั่นแก่สาธารณชน สนับสนุนการยกระดับมาตรฐานการประกอบกิจการ เหมืองแร่ เพิ่มประสิทธิภาพในการอนุมัติ อนุญาต และกำกับดูแลสถานประกอบการเหมืองแร่ รวมทั้งเร่งจัดการเรื่องร้องเรียน และดูแลผู้ได้รับผลกระทบ

๔.๒ การคาดการณ์แนวโน้มการเปลี่ยนแปลงในอนาคต

การคาดการณ์แนวโน้มการเปลี่ยนแปลงของทรัพยากรธรรมชาติและสิ่งแวดล้อมในอนาคต แบ่งออกเป็น ๒ ระยะ ได้แก่ แนวโน้มการเปลี่ยนแปลงในระยะสั้น พิจารณาจากสถานการณ์ปัจจุบันและข้อมูลย้อนหลังที่ผ่านมา และแนวโน้มการเปลี่ยนแปลงระยะยาว โดยได้นำหลักการมองอนาคต (Foresight) มาปรับใช้เพื่ออธิบายแนวโน้มการเปลี่ยนแปลงระยะยาว ที่เกิดขึ้นจากอิทธิพลของปัจจัยขับเคลื่อนที่มีความไม่แน่นอน (Uncertainty Driving Force) ทำให้มีโอกาสเกิดการเปลี่ยนแปลง ได้หลายทิศทาง ดังนี้

แนวโน้มการเปลี่ยนแปลงในระยะสั้น

จากสถานการณ์คุณภาพสิ่งแวดล้อมรายสาขา ในประเด็นที่น่าเป็นห่วง ได้แก่ สถานการณ์ขยะทะเล ซึ่งเป็นสาเหตุ ทำให้สัตว์ทะเลเสียชีวิต และส่งผลให้เกิดการเกยตื้นของสัตว์ทะเลหายาก รวมทั้งปริมาณของเสียอันตราย โดยเฉพาะขยะ อิเล็กทรอนิกส์ที่มีจำนวนเพิ่มขึ้น ตลอดจนขยะมูลฝอยชุมชนยังคงมีปริมาณเพิ่มขึ้น แม้ว่าจะสามารถนำกลับมาใช้ประโยชน์ และมีการกำจัดได้อย่างถูกต้องเพิ่มขึ้น และปัญหาการกัดเชาะชายฝั่ง ซึ่งพบว่า พื้นที่ที่ถูกกัดเซาะมีจำนวนเพิ่มขึ้น นอกจากนี้ ในเรื่องความหลากหลายทางชีวภาพ มีจำนวนชนิดพันธุ์ต่างถิ่นที่รุกรานแล้วและที่มีแนวโน้มรุกรานเพิ่มขึ้น ซึ่ง ๓ ประเด็น ดังกล่าว ควรเร่งดำเนินการแก้ไขปัญหา ดังนี้

๑) ขยะทะเล ที่พบและเป็นปัญหาในหลายประเทศ คือ ขยะประเภทพลาสติก เนื่องจากใช้เวลาในการย่อยสลายนาน ประเทศไทยเป็นประเทศหนึ่งที่ทิ้งขยะพลาสติกลงทะเล ซึ่งพบขยะทะเลมากที่สุดในพื้นที่ปากอ่าวไทยตอนบน โดยเป็น พื้นที่รองรับขยะจากแม่น้ำต่างๆ ส่วนใหญ่เป็นขยะประเภทรีไซเคิลได้ เช่น ขวดพลาสติก และขวดแก้ว เป็นต้น ทั้งนี้ มาจาก กิจกรรมชายฝั่งและการพักผ่อนมากที่สุด แสดงให้เห็นว่า ขยะทะเลเป็นขยะที่เกิดจากขยะมูลฝอยจากการบริโภคของ ประชาชน ซึ่งมาจากการทิ้งขยะไม่ถูกที่ ขยะตกค้าง และการกำจัดขยะที่ไม่เหมาะสม ซึ่งมีปริมาณเพิ่มขึ้นตามจำนวนประชากร พฤติกรรมการบริโภค และประสิทธิภาพในการจัดการขยะของหน่วยงานที่เกี่ยวข้อง นอกจากนี้ ขยะทะเลอีกส่วนหนึ่ง มาจาก กิจกรรมบริเวณชายหาด เรือประมง ท่าเทียบเรือ และกิจกรรมจากการเดินเรือ โดยขยะทะเลส่งผลกระทบต่อสิ่งมีชีวิตและ ระบบนิเวศ ดังจะเห็นได้จากการพบสัตว์ทะเลหายากเกยตื้น จากการกินขยะทะเล และถูกพันยึดภายนอกร่างกาย ในพื้นที่ ทะเลอ่าวไทยและอันดามัน

แนวทางการแก้ไขปัญหา คือ ควรมีการสร้างความรู้ ความเข้าใจ และความตระหนัก เพื่อนำไปสู่การปรับเปลี่ยน พฤติกรรมการผลิตและการบริโภค เพื่อลดการเกิดขยะพลาสติก รวมถึงการรณรงค์เลิกใช้ถุงพลาสติกแบบใช้ครั้งเดียวทิ้ง และ การสร้างจิตสำนึกอย่างต่อเนื่อง ในการลดและคัดแยกขยะ ทั้งจากชุมชน บริเวณชายหาด และเรือประมง รวมถึงภาคส่วนที่ เกี่ยวข้องกับกิจกรรมการท่องเที่ยวและกิจกรรมการเดินเรือ ตลอดจนการเก็บรวบรวมไม่ให้ขยะเกิดการตกค้าง และการกำจัด ขยะอย่างถูกวิธี นอกจากนี้ ควรมีการบูรณาการความร่วมมือระหว่างหน่วยงานและภาคส่วนที่เกี่ยวข้องในพื้นที่เส้นทางน้ำ ตั้งแต่ต้นทางจนถึงพื้นที่ปากแม่น้ำสายหลักที่ไหลลงสู่อ่าวไทยตอนบน ทั้งนี้ เพื่อป้องกันและแก้ไขปัญหาขยะที่ไหลมายัง ปากแม่น้ำและออกสู่ทะเล

พื้นที่ดำเนินการเร่งด่วน คือ จังหวัดที่มีปริมาณขยะทะเลมากที่สุด ๕ อันดับแรก ได้แก่ จังหวัดสมุทรปราการ สงขลา ประจวบคีรีขันธ์ นครศรีธรรมราช และปัตตานี รวมทั้งพื้นที่ปากแม่น้ำสายหลักที่ไหลลงสู่อ่าวไทยตอนบน ได้แก่ แม่น้ำ เจ้าพระยา บริเวณจังหวัดสมุทรปราการ แม่น้ำแม่กลอง บริเวณจังหวัดสมุทรสงคราม แม่น้ำท่าจีน บริเวณจังหวัดสมุทรสาคร และแม่น้ำบางปะกง บริเวณจังหวัดฉะเชิงเทรา

๒) มลพิษจากของเสียอันตราย ส่วนใหญ่เป็นซากผลิตภัณฑ์เครื่องใช้ไฟฟ้าและอุปกรณ์อิเล็กทรอนิกส์ และของเสีย อื่นๆ จากชุมชน ที่ขยายตัวเพิ่มขึ้นเรื่อยๆ ทำให้เกิดของเสียอันตรายเพิ่มมากขึ้น มีการทิ้งปะปนกับขยะทั่วไป และได้รับการ กำจัดอย่างไม่ถูกวิธี นอกจากนี้ ยังมีกากของเสียอุตสาหกรรมที่ต้องการการกำจัดด้วยวิธีการเฉพาะ หรือการนำกลับมาใช้ใหม่ อย่างเหมาะสม ที่ผ่านมา ได้ประสบปัญหาการลักลอบนำเข้าขยะอิเล็กทรอนิกส์ และการลักลอบทิ้งกากของเสียอันตราย ซึ่งได้ สร้างปัญหาการปนเปื้อนของสารอันตรายออกสู่สภาพแวดล้อมไปตามลำดับ

แนวทางในการแก้ไขปัญหา คือ ส่งเสริมและอำนวยความสะดวกให้มีจุดรวบรวมของเสียอันตรายจากชุมชน และสร้าง ความเข้าใจกับประชาชนในการคัดแยก และทิ้งขยะของเสียอันตรายจากชุมชนไปพร้อมกัน เพื่อรวบรวมและนำไปจัดการอย่าง เหมาะสม รวมทั้งเพิ่มมาตรการอนุญาตและติดตามตรวจสอบการประกอบกิจการและการนำเข้าของเสียอันตราย ตลอดจน กำกับดูแลการเคลื่อนย้ายกากของเสียอันตรายให้เป็นไปอย่างเคร่งครัด

พื้นที่ดำเนินการเร่งด่วน คือ แหล่งชุมชนในเขตเมือง โดยจัดให้มีจุดรวบรวมของเสียอันตรายจากชุมชน เช่น ในบริเวณ ตลาด สถานบริการสาธารณสุข ร้านสะดวกซื้อ และห้างสรรพสินค้า เป็นต้น รวมทั้งพื้นที่จังหวัดที่มีการประกอบกิจการโรงงาน บำบัดและกำจัดขยะอิเล็กทรอนิกส์มากที่สุด ๕ อันดับแรก ได้แก่ จังหวัดชลบุรี สมุทรปราการ สมุทรสาคร ระยอง และ ปทุมธานี

๓) การกัดเซาะชายฝั่ง ประเทศไทยยังคงประสบปัญหาการกัดเซาะชายฝั่งอย่างต่อเนื่อง อันมีสาเหตุมาจาก ธรรมชาติและการเปลี่ยนแปลงจากกิจกรรมของมนุษย์ อาทิ การพัฒนาพื้นที่ชายฝั่งทะเล การพัฒนาแหล่งท่องเที่ยว การสร้าง สิ่งปลูกสร้างในทะเล และการบุกรุกพื้นที่ป่าชายเลน ตลอดจนการได้รับผลกระทบจากสิ่งก่อสร้าง เพื่อป้องกันและแก้ไขปัญหา การกัดเซาะชายฝั่งในพื้นที่ใดพื้นที่หนึ่ง ซึ่งส่งผลให้เกิดการเปลี่ยนแปลงการทับถมของตะกอน การสูญเสียแนวชายหาดและ พื้นที่ชายฝั่ง การเกิดตะกอนทับถมบนหญ้าทะเลและปะการัง รวมทั้งส่งผลกระทบต่อระบบนิเวศในบริเวณนั้น นอกจากนี้ ยังส่งผลกระทบต่อชุมชนที่อยู่ในบริเวณพื้นที่ชายฝั่งที่ถูกกัดเซาะดังกล่าว ตลอดจนระบบเศรษฐกิจโดยเฉพาะในภาคการ ท่องเที่ยว

แนวทางในการแก้ไขปัญหา คือ ควรมีการวางแผนในการป้องกันและแก้ไขปัญหาการกัดเซาะชายฝั่ง และการศึกษาวิจัย รูปแบบวิธีการในการนำมาปรับใช้ให้เหมาะสมกับพื้นที่ โดยกระบวนการมีส่วนร่วมของชุมชนในท้องถิ่นและชุมชนใกล้เคียง ร่วมกับหน่วยงานที่เกี่ยวข้อง นักวิชาการ และปราชญ์ชาวบ้าน เพื่อให้มีการดำเนินการที่เหมาะสมกับพื้นที่ให้มากที่สุด และ ส่งเสริมให้มีการพัฒนาควบคู่กับการบริหารจัดการทรัพยากรธรรมชาติและสิ่งแวดล้อมอย่างเหมาะสม

พื้นที่ดำเนินการเร่งด่วน คือ จังหวัดที่มีพื้นที่ประสบปัญหากัดเซาะชายฝั่งรุนแรง ๕ อันดับแรก ได้แก่ จังหวัดสงขลา สมุทรปราการ ปัตตานี นครศรีธรรมราช และเพชรบุรี



แนวโน้มการเปลี่ยนแปลงในระยะยาว

จากการศึกษาปัจจัยขับเคลื่อนที่มีผลต่อสถานการณ์คุณภาพสิ่งแวดล้อมรายสาขาที่ได้ระบุไว้ในบทที่ ๒ และการ ทบทวนผลการศึกษาที่ระบุไว้ในนโยบายและแผนการส่งเสริมและรักษาคุณภาพสิ่งแวดล้อมแห่งชาติ พ.ศ. ๒๕๖๐-๒๕๗๙ รวมถึงผลการพิจารณาถึงปัจจัยภายนอกอื่นๆ ที่สำคัญ สามารถสรุปปัจจัยขับเคลื่อนที่สำคัญซึ่งส่งผลต่อการเปลี่ยนแปลง สถานการณ์สิ่งแวดล้อม ได้ดังนี้

ก. ปัจจัยขับเคลื่อนด้านสังคม (S-Social)

จากการวิเคราะห์สถานการณ์คุณภาพสิ่งแวดล้อม พบว่า มีปัจจัยขับเคลื่อนด้านสังคมที่สำคัญ ได้แก่ การขยายตัวของ เมืองและชุมชน ซึ่งมีแนวโน้มเพิ่มขึ้นค่อนข้างแน่นอน และมีผลต่อการใช้ทรัพยากร น้ำ และพลังงานเพิ่มมากขึ้น เกิดการ ใช้ที่ดินไม่เหมาะสม การปล่อยของเสียออกสู่สภาพแวดล้อมเพิ่มขึ้นตามมา นำไปสู่สิ่งแวดล้อมชุมชนที่เสื่อมโทรม ความหลากหลายทางชีวภาพลดลง ในทางกลับกันการเปลี่ยนแปลงพฤติกรรมการบริโภค และกระแสการอนุรักษ์สิ่งแวดล้อม การท่องเที่ยวเชิงอนุรักษ์ ที่มีผลเชิงบวกในการดูแลรักษาคุณภาพสิ่งแวดล้อม อาจเป็นปัจจัยที่มีอิทธิพลไม่แน่นอน ขึ้นอยู่กับ ความรุนแรงของสถานการณ์และการสื่อสารข้อมูลที่มีผลต่อการรับรู้และความตระหนักเป็นประเด็นๆ ไป ส่วนจำนวนประชากร ซึ่งเพิ่มขึ้นในอัตราต่ำหรือค่อนข้างคงที่ ไม่ได้ถูกสะท้อนว่ามีผลต่อคุณภาพสิ่งแวดล้อมในช่วงเวลานี้

ส่วนปัจจัยภายนอกอื่นๆ ที่สำคัญ ได้แก่ การเคลื่อนย้ายแรงงานจากกลุ่มประเทศอาเชียน ซึ่งตอบสนองความต้องการ แรงงานของประเทศ ความเคลื่อนไหวของสังคมออนไลน์ ซึ่งมีทิศทางค่อนข้างชัดเจนในการร่วมมือจัดการสิ่งแวดล้อม ทั้งเชิงประเด็นและเชิงพื้นที่ได้อย่างกว้างขวาง นอกจากนี้ ยังมีปัจจัยด้านค่านิยมของคนแต่ละรุ่น โดยเฉพาะคนรุ่นใหม่ ที่เปลี่ยนแปลงค่อนข้างรวดเร็วและมีทิศทางไม่แน่นอนในการบริโภคและใช้ทรัพยากร รวมถึงการมีส่วนร่วมจัดการสิ่งแวดล้อม





ข. ปัจจัยขับเคลื่อนด้านเทคโนโลยี (T-Technology)

การพัฒนาเทคโนโลยีด้านต่างๆ มีความก้าวหน้าอย่างต่อเนื่อง จึงถือเป็นปัจจัยที่มีทิศทางแน่นอน โดยเฉพาะ ความก้าวหน้าของเทคโนโลยีด้านการอนุรักษ์พลังงานและการใช้พลังงานทดแทน ได้มีส่วนสำคัญในการลดการใช้ทรัพยากรและ ลดการปล่อยก๊าซเรือนกระจก ส่วนความก้าวหน้าทางเทคโนโลยีสารสนเทศและการสื่อสาร ได้มีส่วนช่วยในการวางแผน การติดตามประเมินผล และการสื่อสารข้อมูลที่เข้าถึงกลุ่มเป้าหมายได้มากขึ้น ซึ่งมีผลต่อการปรับเปลี่ยนค่านิยมและ การปรับเปลี่ยนพฤติกรรมการบริโภคของประชาชน รวมถึงการมีส่วนร่วมในการดูแลรักษาสิ่งแวดล้อม ขณะที่ยังมีเทคโนโลยี ในการบำบัดของเสียซึ่งมีผลต่อการดูแลรักษาให้เกิดสภาพแวดล้อมที่ดีด้วยเช่นกัน อย่างไรก็ตาม ความก้าวหน้าทางเทคโนโลยี ในการผลิตย่อมส่งผลให้เกิดการนำทรัพยากรไปใช้ในกระบวนการผลิตในปริมาณที่สูงขึ้นด้วยเวลาอันสั้น

การพัฒนาเทคโนโลยีเพื่อสิ่งแวดล้อมต้องอาศัยการลงทุนเพิ่มขึ้น จึงขึ้นอยู่กับมาตรการสนับสนุนและมาตรการจูงใจ ต่างๆ อย่างไรก็ตาม ได้มีการพัฒนาเทคโนโลยีสารสนเทศเพื่อการติดตามการเปลี่ยนแปลงสภาพแวดล้อมทั้งทางอากาศและ ทางทะเล รวมถึงการขับเคลื่อนตามกรอบการพัฒนาประเทศไทย ๔.๐ (Thailand 4.0) ซึ่งมีผลต่อการวางแผนและจัดการ สิ่งแวดล้อม

ค. ปัจจัยขับเคลื่อนด้านเศรษฐกิจ (E-Economic)

การขยายตัวทางเศรษฐกิจของประเทศเป็นปัจจัยที่มีทิศทางค่อนข้างไม่แน่นอน แม้ในปีที่ผ่านมาได้มีการขยายตัว เพิ่มขึ้น จากการขยายตัวของการส่งออก และการบริโภคภายในประเทศเพิ่มขึ้น ทำให้เกิดการผลิตในภาคอุตสาหกรรมและ การเกษตรเพิ่มมากขึ้น และมีการขยายตัวด้านการท่องเที่ยว ซึ่งมีนักท่องเที่ยวต่างประเทศเข้ามาเพิ่มขึ้นอย่างต่อเนื่อง ส่งผลให้ เกิดการพัฒนาระบบโครงสร้างพื้นฐานเพิ่มขึ้นตามมา และส่งผลกระทบต่อการใช้ทรัพยากรธรรมชาติ น้ำ และพลังงานเพิ่มขึ้น คุณภาพสิ่งแวดล้อมเสื่อมโทรมลง การใช้ที่ดินไม่เหมาะสม และนำไปสู่การปล่อยก๊าซเรือนกระจกในปริมาณที่สูงขึ้น นอกจากนี้ ยังส่งผลให้เกิดการย้ายถิ่นเข้าสู่พื้นที่เศรษฐกิจ ทำให้เกิดความแออัดและเกิดปัญหาสิ่งแวดล้อมชุมชน ซึ่งองค์กรปกครอง ส่วนท้องถิ่นส่วนใหญ่ยังขาดความพร้อมในการจัดการปัญหาที่เกิดขึ้น

ปัจจัยทางด้านเศรษฐกิจมักได้รับผลมาจากภาวะเศรษฐกิจโลกหรือเศรษฐกิจของประเทศคู่ค้า ซึ่งเป็นปัจจัยภายนอก ที่มีความไม่แน่นอนและยากต่อการควบคุม



ง. ปัจจัยขับเคลื่อนด้านสิ่งแวดล้อม (E-Environment)

การเปลี่ยนแปลงการใช้ประโยชน์ที่ดิน เป็นปัจจัยขับเคลื่อนที่มีทิศทางแน่นอน อันมาจากการขยายตัวของเมืองและ พื้นที่เกษตรกรรม รวมทั้งการเติบโตทางเศรษฐกิจซึ่งทำให้เกิดการพัฒนาในบางพื้นที่อย่างรวดเร็ว การใช้ที่ดินไม่เหมาะสม ได้ส่งผลกระทบอย่างชัดเจนต่อการสูญเสียพื้นที่ป่าไม้และถิ่นที่อยู่อาศัยตามธรรมชาติของชนิดพันธุ์พืชและสัตว์ อีกทั้งผลกระทบ ยังเกิดขึ้นจากลักษณะการดำเนินกิจกรรมการเกิดขยะและการปล่อยของเสีย รวมถึงการใช้สารเคมีทางการเกษตร ได้ส่งผลต่อ สิ่งมีชีวิตและสุขภาพของประชาชน นอกจากนี้ การเปลี่ยนแปลงสภาพภูมิอากาศ ทำให้เกิดภัยธรรมชาติที่รุนแรงและถี่ขึ้น พื้นที่ชายฝั่งทะเลถูกกัดเซาะ ระดับน้ำทะเลเฉลี่ยสูงขึ้น ส่งผลให้สภาพแวดล้อมไม่เหมาะสมกับการดำรงชีวิต มีความเสี่ยง ด้านความมั่นคงทางอาหาร และสร้างความเสียหายต่อชีวิตและทรัพย์สินของประชาชน

ปัจจัยด้านสิ่งแวดล้อมภายนอกที่มีผลต่อการจัดการสิ่งแวดล้อมของประเทศ ได้แก่ สิ่งแวดล้อมที่มีความคาบเกี่ยว ระหว่างประเทศ เช่น ผืนป่าตามแนวชายแดน ปัญหาหมอกควัน ปัญหาขยะทะเล และการจัดการแม่น้ำโขง เป็นต้น ซึ่งการจัดการในพื้นที่หนึ่งย่อมส่งผลกระทบต่อคุณภาพสิ่งแวดล้อมของประเทศ

จ. ปัจจัยด้านการเมืองและนโยบาย (P-Politics)

ปัจจัยด้านการเมืองของประเทศนับว่าเป็นสิ่งที่มีความไม่แน่นอนสูง และจะส่งผลต่อความต่อเนื่องในการดำเนินงาน ตามนโยบายต่างๆ ทั้งการพัฒนาที่ยั่งยืน การเติบโตที่เป็นมิตรกับสิ่งแวดล้อม ยุทธศาสตร์ชาติ ๒๐ ปี และแผนการปฏิรูป ประเทศ แม้การเปลี่ยนแปลงรัฐบาลที่จะเกิดขึ้นในอนาคต จะไม่มีผลต่อการยกเลิกแผนและนโยบายที่ผ่านมา แต่อาจมีผล ต่อการลดความสำคัญในการขับเคลื่อนการดำเนินงานตามนโยบายและแผนพัฒนาที่กำหนดไว้ รวมถึงข้อตกลงและ ความร่วมมือระหว่างประเทศ ตลอดจนการมีส่วนร่วมของประชาชนในด้านการจัดการสิ่งแวดล้อมมีทิศทางที่ยังไม่แน่นอน ทางด้านการเมืองอาจมีผลต่อการพัฒนาโครงสร้างพื้นฐานขนาดใหญ่ การพัฒนาด้านพลังงาน การพัฒนาพื้นที่บริเวณชายฝั่ง ทะเล ที่มีผลต่อทรัพยากรธรรมชาติและคุณภาพสิ่งแวดล้อมของประเทศ



ความร่วมมือในระดับภูมิภาคและระดับโลกในการจัดการสิ่งแวดล้อม เป็นปัจจัยที่สำคัญประการหนึ่งในการสนับสนุน และแลกเปลี่ยนความรู้ เพื่อยกระดับให้การจัดการสิ่งแวดล้อมประเด็นใดประเด็นหนึ่งมีความก้าวหน้าไปได้ อาทิ การจัดการ ทรัพยากรน้ำ การควบคุมการเคลื่อนย้ายและการกำจัดของเสียอันตรายข้ามแดน การป้องกันและแก้ปัญหาการลักลอบนำเข้า และส่งออกขยะอิเล็กทรอนิกส์

ทั้งนี้ จากการศึกษาวิเคราะห์ปัจจัยขับเคลื่อนข้างต้น ได้สรุปปัจจัยขับเคลื่อนที่มีอิทธิพลสูงและมีความไม่แน่นอน ซึ่งจะมีผลต่อการเปลี่ยนแปลงสิ่งแวดล้อมในระยะยาวไว้ ๓ ประการได้แก่ ค่านิยมทางสังคมและพฤติกรรมการบริโภค ภาวะทาง เศรษฐกิจ และการขับเคลื่อนนโยบายการพัฒนาประเทศ โดยจะส่งผลให้เกิดแนวโน้มการเปลี่ยนแปลงในระยะยาว ดังนี้

๑) การเปลี่ยนแปลงอันเนื่องมาจากรูปแบบการบริโภคและค่านิยมของสังคมที่เป็นมิตรกับสิ่งแวดล้อม ซึ่งเริ่ม เห็นแนวโน้มการเปลี่ยนแปลงในทิศทางที่ดีขึ้น อันเป็นผลจากการสื่อสารสถานการณ์และผลกระทบต่างๆ ที่ตามมา ทั้งผลจาก การเพิ่มขึ้นของอุณหภูมิผิวโลก ผลจากการใช้สารเคมีทางการเกษตร ผลกระทบจากขยะทะเลต่อสัตว์น้ำ ทำให้เกิดกระแส การอนุรักษ์และปรับเปลี่ยนพฤติกรรมในการใช้ชีวิตประจำวัน

หากมีการเปลี่ยนแปลงรูปแบบการบริโภคและค่านิยมของสังคมที่มีความเป็นมิตรกับสิ่งแวดล้อมมากขึ้น จะทำให้เกิด การใช้ทรัพยากรอย่างระมัดระวัง วางแผนและเลือกการเดินทางที่ใช้พลังงานน้อยลง มีการใช้น้ำและพลังงานอย่างประหยัด การใช้พลังงานทดแทนเพิ่มขึ้น เกิดการเลือกใช้และซื้อสินค้าที่มีคุณภาพ ปลอดภัย และได้รับการรับรองมาตรฐานสิ่งแวดล้อม มากขึ้น ปริมาณของเสียและปริมาณขยะลดลง มีการคัดแยกขยะและนำขยะที่รีไซเคิลได้เข้าสู่กระบวนการแปรรูปใช้ใหม่ เพิ่มขึ้น ผลกระทบที่จะเกิดขึ้นกับสภาพแวดล้อมลดลง

๒) การเปลี่ยนแปลงจากการเติบโตทางเศรษฐกิจ ซึ่งมีอัตราการขยายตัวเล็กน้อยในช่วงที่ผ่านมา โดยเฉพาะ ในภาคบริการและการท่องเที่ยวซึ่งขยายตัวอย่างต่อเนื่อง

หากยังคงมีการเติบโตอย่างต่อเนื่อง จะส่งผลให้เกิดการใช้ทรัพยากรธรรมชาติในกระบวนการผลิตเพิ่มมากขึ้น จนอาจ เกินศักยภาพการทดแทนของธรรมชาติ และปล่อยของเสียจนเกินความสามารถในการรองรับของพื้นที่ โดยได้รับการกระตุ้น จากความก้าวหน้าทางเทคโนโลยี การบริโภคที่ฟุ่มเฟือย ขาดความระมัดระวัง รวมทั้งการขยายตัวทางการท่องเที่ยว ทำให้ สภาพแวดล้อมในพื้นที่ทางเศรษฐกิจและแหล่งท่องเที่ยวมีความเสื่อมโทรม เกิดมลพิษทางน้ำ อากาศ และเสียง ที่ส่งผลกระทบ ต่อสุขภาพและระบบนิเวศที่มีความอ่อนไหว เกิดการเปลี่ยนแปลงรูปแบบการใช้ประโยชน์ที่ดินอย่างรวดเร็วและไม่เหมาะสม รวมทั้งมีการใช้พลังงานและปล่อยก๊าซเรือนกระจกเพิ่มมากขึ้น จึงควรมีการบริหารจัดการที่เหมาะสม เพื่อป้องกันและแก้ไข ปัญหาดังกล่าว

๓) การเปลี่ยนแปลงทางนโยบายการบริหารจัดการทรัพยากรธรรมชาติและสิ่งแวดล้อม ซึ่งได้ให้ความสำคัญ ต่อการพัฒนาที่ยั่งยืน การเติบโตที่เป็นมิตรกับสิ่งแวดล้อม และการยึดหลักปรัชญาของเศรษฐกิจพอเพียงในการพัฒนาประเทศ มาระยะหนึ่งแล้ว

หากยังคงดำเนินงานตามทิศทางดังกล่าว ย่อมส่งผลให้มีการจัดทำแผนการจัดการทรัพยากรธรรมชาติและสิ่งแวดล้อม สำคัญๆ ของประเทศเป็นรายสาขา เช่น ทรัพยากรน้ำ ทรัพยากรแร่ ทรัพยากรทางทะเลและชายฝั่ง รวมทั้งการเปลี่ยนแปลง สภาพภูมิอากาศ เป็นต้น จะมีการพัฒนาเครื่องมือทางกฎหมายและมาตรการอื่นๆ เพื่อใช้ในการกำกับและบริหารจัดการ ทรัพยากรธรรมชาติและสิ่งแวดล้อม โดยเฉพาะการปรับปรุงระบบการจัดทำรายงานการประเมินผลกระทบสิ่งแวดล้อม การพัฒนาระบบการประเมินสิ่งแวดล้อมระดับยุทธศาสตร์สำหรับแผนงานและโครงการขนาดใหญ่ของรัฐ การส่งเสริม การอนุรักษ์ควบคู่กับการใช้ประโยชน์ทรัพยากรธรรมชาติอย่างยั่งยืน ซึ่งจะส่งผลให้ทรัพยากรธรรมชาติและคุณภาพสิ่งแวดล้อม ในพื้นที่ต่างๆ ได้รับการคุ้มครองและฟื้นฟูให้อยู่ในสภาพที่ดี

๔.๓ ข้อเสนอแนะเชิงนโยบายในการบริหารจัดการทรัพยากรธรรมชาติและสิ่งแวดล้อม

จากสถานการณ์และปัญหาด้านทรัพยากรธรรมชาติและสิ่งแวดล้อม รวมทั้งแนวโน้มการเปลี่ยนแปลง ได้นำไปสู่ การจัดทำข้อเสนอแนะเชิงนโยบายเพื่อการบริหารจัดการทรัพยากรธรรมชาติและสิ่งแวดล้อมอย่างบูรณาการ โดยแบ่งออกเป็น มาตรการระยะสั้น ซึ่งควรดำเนินการในช่วง ๑-๒ ปี และมาตรการระยะยาว ควรดำเนินการในช่วง ๓-๑๐ ปี ดังนี้

มาตรการระยะสั้น ประกอบด้วย ๓ มาตรการ

๑) การพัฒนาระบบข้อมูลสิ่งแวดล้อม

ข้อมูลสิ่งแวดล้อมเป็นสิ่งที่จำเป็น ช่วยในการติดตามประเมินผลและสะท้อนสถานการณ์ที่เกิดขึ้น สร้างความเข้าใจแก่ ผู้เกี่ยวข้องให้เป็นไปในทิศทางเดียวกัน โดยใช้เทคโนโลยีที่ทันสมัยเป็นช่องทางในการเชื่อมต่อและสื่อสาร ทั้งภายในหน่วยงานและ ระหว่างหน่วยงานที่เกี่ยวข้อง และสื่อสารกับประชาชนกลุ่มเป้าหมายหรือผู้สนใจทั่วไป เพื่อช่วยในการติดตามประเมินผลและ สะท้อนสถานการณ์ที่เกิดขึ้น ทำให้เกิดการแลกเปลี่ยนข้อมูลได้กว้างขวางยิ่งขึ้น นอกจากนี้ ระบบข้อมูลสิ่งแวดล้อม ต้องรองรับ การติดตามประเมินผลการดำเนินงานด้านสิ่งแวดล้อม ตามนโยบายและแผนสำคัญๆ ของประเทศ อาทิ ยุทธศาสตร์ชาติ ๒๐ ปี แผนการปฏิรูปประเทศด้านทรัพยากรธรรมชาติและสิ่งแวดล้อม แผนพัฒนาเศรษฐกิจและสังคมแห่งชาติ แผนจัดการ คุณภาพสิ่งแวดล้อม ๕ ปี และเป้าหมายการพัฒนาที่ยั่งยืน (SDGs)

ทั้งนี้ ต้องพัฒนาศูนย์กลางการจัดเก็บรวบรวมข้อมูลและสารสนเทศด้านสิ่งแวดล้อมที่จำเป็น ซึ่งควรประกอบด้วย ข้อมูลสถานการณ์สิ่งแวดล้อมตามตัวชี้วัดสำคัญๆ ข้อมูลองค์ความรู้และแนวทางการจัดการสิ่งแวดล้อม และข้อมูลสนับสนุน การดำเนินงานตามนโยบาย ซึ่งนอกจากจะช่วยในการระบุปัญหา การตัดสินใจ การกำกับและประเมินประสิทธิผล การดำเนินงานแล้ว ยังจะช่วยสร้างความรู้ ความตระหนัก และการมีส่วนร่วมในการดูแลรักษาสิ่งแวดล้อม จึงจำเป็นอย่างยิ่ง ที่จะต้องเร่งพัฒนาระบบฐานข้อมูล โดยเฉพาะข้อมูลด้านการใช้ประโยชน์ที่ดิน การจำแนกเขตการใช้ที่ดิน และการแพรกระจาย ของมลพิษ เป็นต้น

หน่วยงานรับผิดชอบหลัก ได้แก่ สำนักงานสภาพัฒนาการเศรษฐกิจและสังคมแห่งชาติ สำนักงานปลัดกระทรวง ทรัพยากรธรรมชาติและสิ่งแวดล้อม สำนักงานนโยบายและแผนทรัพยากรธรรมชาติและสิ่งแวดล้อม และกรมส่งเสริม คุณภาพสิ่งแวดล้อม



๒) การใช้เครื่องมือที่เหมาะสมในการบริหารจัดการสิ่งแวดล้อม

การริเริ่ม ทบทวน และปรับปรุงเครื่องมือการจัดการสิ่งแวดล้อมให้เหมาะสมกับสถานการณ์ เพื่อเพิ่มประสิทธิภาพ ในกระบวนการบริหารจัดการสิ่งแวดล้อม นับว่าเป็นสิ่งที่มีความสำคัญ โดยเฉพาะการประเมินผลกระทบสิ่งแวดล้อม โดยมีการ ติดตามผลอย่างจริงจัง การจัดทำแผนแม่บทการบริหารจัดการทรัพยากรประเภทต่างๆ อย่างบูรณาการ การจัดทำผังเมืองรวม และผังเมืองเฉพาะ โดยคำนึงถึงสิ่งแวดล้อมและการเปลี่ยนแปลงสภาพภูมิอากาศ การใช้มาตรการควบคุมมลพิษและคุ้มครอง สิ่งแวดล้อมให้เกิดประสิทธิภาพ โดยเฉพาะอย่างยิ่งมาตรการในการจัดการขยะมูลฝอย ของเสียอันตราย ขยะอิเล็กทรอนิกส์ ขยะทะเล และการกัดเซาะชายฝั่ง ตลอดจนการปรับปรุงโครงสร้างและระบบของศาลด้านสิ่งแวดล้อม รวมทั้งการประเมิน สิ่งแวดล้อมระดับยุทธศาสตร์อย่างเป็นรูปธรรม

หน่วยงานรับผิดชอบหลัก ได้แก่ สำนักงานสภาพัฒนาการเศรษฐกิจและสังคมแห่งชาติ สำนักงานนโยบายและแผน ทรัพยากรธรรมชาติและสิ่งแวดล้อม กรมควบคุมมลพิษ กรมทรัพยากรทางทะเลและชายฝั่ง กรมโรงงานอุตสาหกรรม การนิคมอุตสาหกรรมแห่งประเทศไทย กรมส่งเสริมการปกครองท้องถิ่น กรมโยธาธิการและผังเมือง และสำนักงานกิจการ ยุติธรรม

๓) การคุ้มครองพื้นที่ที่มีความสำคัญหรือมีความอ่อนไหวทางสิ่งแวดล้อม

ด้วยสภาพพื้นที่ของประเทศซึ่งมีระบบนิเวศและทรัพยากรธรรมชาติที่มีความสำคัญ ในการเป็นแหล่งอาหาร แหล่ง วัฒนธรรม และแหล่งมรดกของประเทศ บางพื้นที่มีความอ่อนไหวต่อผลกระทบสิ่งแวดล้อม หากเกิดความเปลี่ยนแปลงใดๆ ในเชิงลบ ก็ต้องใช้เวลาหรือยากที่จะฟื้นฟูให้กลับสู่สภาพเดิม เช่น ย่านชุมชนเก่า ศาสนสถาน แหล่งประวัติศาสตร์ แหล่งโบราณสถาน แหล่งศิลปกรรม พื้นที่ต้นน้ำ พื้นที่ชุ่มน้ำ พื้นที่ชายฝั่ง พื้นที่ทางทะเล และแหล่งที่อยู่อาศัยของสัตว์หายาก หรือใกล้สูญพันธุ์ เป็นต้น จึงจำเป็นต้องมีมาตรการและข้อกำหนดเกี่ยวกับรูปแบบกิจกรรมที่สามารถดำเนินการได้ในแต่ละพื้นที่ ให้เหมาะสมตามสภาพพื้นที่และตามศักยภาพ นอกจากนี้ ยังต้องคำนึงถึงพื้นที่ซึ่งเป็นเป้าหมายในการพัฒนาโครงการขนาดใหญ่ โดยกำหนดมาตรการเฉพาะพื้นที่ที่ชัดเจน เพื่อลดและควบคุมการปล่อยมลพิษและผลกระทบสิ่งแวดล้อม

หน่วยงานรับผิดชอบหลัก ได้แก่ สำนักงานนโยบายและแผนทรัพยากรธรรมชาติและสิ่งแวดล้อม กรมศิลปากร กรมอุทยานแห่งชาติ สัตว์ป่า และพันธุ์พืช กรมป่าไม้ กรมทรัพยากรทางทะเลและชายฝั่ง กรมส่งเสริมการปกครองท้องถิ่น และ กรมควบคุมมลพิษ

มาตรการระยะยาว ประกอบด้วย ๔ มาตรการ

๑) การส่งเสริมการผลิตและการบริโภคที่ยั่งยืน

การบริโภคที่เป็นมิตรกับสิ่งแวดล้อมหรือการบริโภคที่ยั่งยืน เป็นปัจจัยที่มีความสำคัญต่อการเปลี่ยนแปลงคุณภาพ สิ่งแวดล้อม หากผู้บริโภคมีข้อมูลและมีความตระหนักในการบริโภคโดยระมัดระวัง ก็จะส่งผลให้เกิดการใช้ทรัพยากรและพลังงาน เท่าที่จำเป็น และลดของเสียจากการบริโภคลงให้เหลือน้อยที่สุด ซึ่งพฤติกรรมของผู้บริโภคจะได้รับอิทธิพลจากการศึกษาและ เรียนรู้จากสังคมและสื่อต่างๆ ในการส่งเสริมการผลิตและการบริโภคที่ยั่งยืน จึงต้องเน้นการสร้างความรู้ความตระหนัก เพื่อนำไปสู่การปรับเปลี่ยนพฤติกรรม ด้วยการนำเสนอถึงผลกระทบ แนวปฏิบัติที่ดี รวมถึงการสร้างความตื่นตัวแก่ชุมชน ให้เข้ามามีส่วนร่วมในการบริหารจัดการทรัพยากรธรรมชาติและสิ่งแวดล้อม

ดังนั้น จึงต้องจัดการการเรียนรู้แบบตลอดชีวิต เพื่อให้เยาวชนและประชาชนได้มีความรู้และตระหนักต่อผลกระทบ ที่จะเกิดขึ้น เกิดการปรับพฤติกรรม และร่วมกันสร้างสภาพแวดล้อมให้เอื้อต่อวิถีการผลิตและการบริโภคที่ยั่งยืน รวมถึง เกิดความร่วมมือกันในการดูแลรักษาทรัพยากรธรรมชาติและสิ่งแวดล้อม โดยเริ่มจากสถานศึกษา หน่วยงานราชการ ชุมชน เมืองที่มีความพร้อม แล้วขยายผลให้กว้างขึ้น โดยอาศัยการสื่อสารที่มีประสิทธิภาพและต่อเนื่อง





หน่วยงานรับผิดชอบหลัก ได้แก่ สำนักงานคณะกรรมการการศึกษาขั้นพื้นฐาน สำนักงานคณะกรรมการการอาชีวศึกษา สำนักงานคณะกรรมการการอุดมศึกษา กรมส่งเสริมคุณภาพสิ่งแวดล้อม สำนักงานนโยบายและแผนทรัพยากรธรรมชาติและ สิ่งแวดล้อม กรมวิชาการเกษตร กรมส่งเสริมการเกษตร สำนักงานพัฒนาวิทยาศาสตร์และเทคโนโลยีแห่งชาติ และกรมโรงงาน อุตสาหกรรม

๒) การป้องกันการใช้ทรัพยากรธรรมชาติและสิ่งแวดล้อมเกินศักยภาพการรองรับของพื้นที่

การดูแลรักษาสิ่งแวดล้อม จำเป็นต้องป้องกันการเกิดปัญหาด้านทรัพยากรธรรมชาติและสิ่งแวดล้อม เพื่อให้ ทรัพยากรธรรมชาติสามารถเกิดขึ้นใหม่และฟื้นตัวได้เอง และมีการนำทรัพยากรมาใช้ในระดับที่สามารถเกิดขึ้นมาทดแทน ได้ทัน ซึ่งจะช่วยให้มีทรัพยากรนั้นไว้ใช้อย่างยั่งยืน ช่วยป้องกันทรัพยากรที่มีแนวโน้มจะเพิ่มขึ้นอย่างรวดเร็วให้อยู่ใน ระดับที่เหมาะสม ไม่เกิดการลุกลามจนทำให้สภาวะสิ่งแวดล้อมเสียสมดุลไป ตลอดจนการบำบัดฟื้นฟูสภาพของ ทรัพยากรธรรมชาติและสิ่งแวดล้อม ให้กลับมาอยู่ในสภาพที่ดีขึ้นและเหมาะสมสำหรับการใช้ประโยชน์ต่อไป ให้ระบบนิเวศ สามารถฟื้นตัวกลับสู่สภาพเดิมได้ และปล่อยมลพิษออกสู่สิ่งแวดล้อมในระดับที่ระบบนิเวศสามารถดูดซับและทำลายมลพิษ นั้นได้ หากต้องใช้ทรัพยากรธรรมชาติเหล่านี้ ก็ควรมีมาตรการควบคุมไม่ให้มีการใช้ทรัพยากรที่มากเกินขีดความสามารถ ในการทดแทนของระบบนิเวศ

หน่วยงานรับผิดชอบหลัก ได้แก่ กรมอุทยานแห่งชาติ สัตว์ป่า และพันธุ์พืช กรมป่าไม้ กรมทรัพยากรทางทะเลและ ชายฝั่ง กรมควบคุมมลพิษ กรมส่งเสริมการปกครองท้องถิ่น กรมส่งเสริมการเกษตร กรมโรงงานอุตสาหกรรม และกรมการ ท่องเที่ยว

๓) การศึกษาวิจัยและพัฒนานวัตกรรมด้านสิ่งแวดล้อมและเศรษฐกิจหมุนเวียน


การส่งเสริมการวิจัย พัฒนา และประยุกต์ใช้เทคโนโลยีเพื่อสิ่งแวดล้อม ทั้งเทคโนโลยีสะอาด เทคโนโลยีวัสดุ นาโนเทคโนโลยี เทคโนโลยีสารสนเทศ และเทคโนโลยีชีวภาพ เพื่อช่วยให้เกิดการประหยัดทรัพยากร พลังงาน และลดมลพิษ รวมทั้งการผลิตพลังงานทดแทนจากพืชและชีวมวล นับว่าเป็นสิ่งที่สำคัญ โดยให้ดำเนินการร่วมกับภาคเอกชนที่จะเป็น ผู้นำองค์ความรู้ดังกล่าว ไปใช้ในเชิงพาณิชย์ และชุมชนที่มีองค์ความรู้หรือภูมิปัญญาดั้งเดิมให้ต่อยอดและแลกเปลี่ยนเรียนรู้ โดยเฉพาะในภาคเกษตรที่มีภูมิปัญญาท้องถิ่น การพัฒนาเทคโนโลยีที่เหมาะสมในการจัดการขยะ รวมทั้งการให้ความสำคัญ ในการสร้างเศรษฐกิจหมุนเวียน เพื่อให้วัสดุต่างๆ ในวงจรชีวิตผลิตภัณฑ์ ได้มีโอกาสถูกนำมาเข้าสู่วงจรการผลิตอย่างต่อเนื่อง ลดการเกิดของเสียออกนอกระบบการผลิต และเกิดการใช้ทรัพยากรธรรมชาติอย่างคุ้มค่า

หน่วยงานรับผิดชอบหลัก ได้แก่ สำนักงานคณะกรรมการวิจัยแห่งชาติ สำนักงานคณะกรรมการนโยบายวิทยาศาสตร์ เทคโนโลยีและนวัตกรรมแห่งชาติ สำนักงานพัฒนาวิทยาศาสตร์และเทคโนโลยีแห่งชาติ และกรมพัฒนาพลังงานทดแทนและ อนุรักษ์พลังงาน

๔) การพัฒนากลไกความร่วมมือภาครัฐ ภาคเอกชน และภาคประชาชน

การบริหารจัดการทรัพยากรธรรมชาติและสิ่งแวดล้อม เป็นภารกิจหน้าที่ของหลายหน่วยงาน โดยได้มีการจัดตั้ง คณะกรรมการหรือคณะทำงาน ทั้งในระดับประเทศ ระดับกระทรวง จนถึงระดับพื้นที่ ซึ่งจำเป็นที่จะต้องเพิ่มประสิทธิภาพ ในการทำงานและการประสานการทำงานระหว่างหน่วยงานที่เกี่ยวข้องกันอย่างเป็นระบบ พร้อมระบบกลไกด้านงบประมาณ ที่สอดคล้องกันระหว่างหน่วยงานและคณะกรรมการชุดต่างๆ ให้เชื่อมโยงกัน เกิดการขับเคลื่อนแผนการจัดการ ทรัพยากรธรรมชาติและสิ่งแวดล้อมไปสู่การปฏิบัติให้เกิดผลสัมฤทธิ์ที่ตั้งไว้ นอกจากนี้ ต้องให้ความสำคัญต่อความร่วมมือ ระหว่างภาครัฐและภาคเอกชน เช่น การสนับสนุนให้มีการร่วมลงทุน ในการจัดการขยะมูลฝอย หรือการจัดการน้ำ การพัฒนากิจการของภาคเอกชนให้เป็นมิตรกับสิ่งแวดล้อม และการพัฒนาระบบติดตามประเมินผล เป็นต้น ตลอดจน ความร่วมมือกับประชาชนและชุมชนท้องถิ่น ในการจัดการคุณภาพสิ่งแวดล้อมและทรัพยากรธรรมชาติ ให้มีการใช้ประโยชน์ และการอนุรักษ์อย่างยั่งยืน เกื้อกูลต่อการประกอบอาชีพและวิถีชีวิตในแต่ละพื้นที่

หน่วยงานรับผิดชอบหลัก ได้แก่ สำนักงานนโยบายและแผนทรัพยากรธรรมชาติและสิ่งแวดล้อม กรมส่งเสริม คุณภาพสิ่งแวดล้อม กรมควบคุมมลพิษ กรมส่งเสริมการปกครองท้องถิ่น สำนักงานคณะกรรมการนโยบายรัฐวิสาหกิจ สำนักงานเศรษฐกิจการคลัง สำนักงบประมาณ และสถาบันพัฒนาองค์กรชุมชน (องค์การมหาชน)



บรรณานุกรม

บทที่ ๑ บทนำ

- กฎกระทรวง ฉบับที่ ๓๓๓. (๒๕๖๐, ๑๐ พฤศจิกายน). ราชกิจจานุเบกษา. เล่มที่ ๑๓๔ ตอนที่ ๑๑๗ ก. หน้า ๓ [ออนไลน์]. ค้นเมื่อ ๔ เมษายน ๒๕๖๑, จาก ราชกิจจานุเบกษา เว็บไซต์ : http://www.rd.go.th/publish/fileadmin/user upload/kormor/newlaw/mr333.pdf
- กรมการค้าต่างประเทศ. (๒๕๖๑). รายงานสถานการณ์การนำเข้าประจำปี ๒๕๖๐. [ออนไลน์]. ค้นเมื่อ ๑ มีนาคม ๒๕๖๑, จาก กองบริหารการนำเข้าและรับรองถิ่นกำเนิด เว็บไซต์ : http://www.dft.go.th/th-th/Service-DFT/Service-Information/Trade-Scenarios/Detail-Trade-Scenarios/ArticleId/10618/10618
- กรมการปกครอง. (๒๕๖๑). จำนวนและสัตส่วนประชากรจากการทะเบียน จำแนกตามกลุ่มอายุ (วัยเด็ก วัยแรงงาน วัยสูงอายุ) และเพศ พ.ศ. ๒๕๕๐-๒๕๖๐. [ออนไลน์]. ค้นเมื่อ ๑ มีนาคม ๒๕๖๑, จาก กรมการปกครอง เว็บไซต์ : http://statbbi.nso.go.th/staticreport/Page/sector/TH/report/sector_01_5_TH_. xlsx
- กรมควบคุมมลพิษ. (๒๕๕๙). แผนแม่บทการบริหารจัดการมูลฝอยของประเทศ พ.ศ. ๒๕๕๙-๒๕๖๔. จาก สำนัก จัดการกากของเสียและสารอันตราย กรมควบคุมมลพิษ. กรุงเทพมหานคร : บริษัท แอคทีฟพริ้นท์ จำกัด
- กรมควบคุมมลพิษ. (๒๕๖๐ก). ยุทธศาสตร์การจัดการมลพิษ ๒๐ ปี และแผนจัดการมลพิษ พ.ศ. ๒๕๖๐-๒๕๖๔. [ออนไลน์]. ค้นเมื่อ ๒๒ มีนาคม ๒๕๖๑, จาก กรมควบคุมมลพิษ เว็บไซต์ : http://infofile.pcd.go.th/ptech/StrategicPCD20.pdf?CFID=1697328&CFTOKEN=45966529
- กรมควบคุมมลพิษ. (๒๕๖๐ข). การส่งเสริมการจัดซื้อจัดจ้างสินค้าและบริการที่เป็นมิตรกับสิ่งแวดล้อม พ.ศ. ๒๕๖๐-๒๕๖๔. [ออนไลน์]. ค้นเมื่อ ๔ มิถุนายน ๒๕๖๑, จาก กรมควบคุมมลพิษ เว็บไซต์ : http://www.dasta.or.th/dastaarea3/images/Article/Plan-Buy-Green_2560-64.pdf
- กรมควบคุมมลพิษ. (๒๕๖๑ก). ข้อคิดเห็นและข้อแก้ไขต่อร่างรายงานสถานการณ์คุณภาพสิ่งแวดล้อม พ.ศ. ๒๕๖๑ ฉบับที่ ๑. ข้อมูลประกอบการจัดทำรายงานสถานการณ์คุณภาพสิ่งแวดล้อม พ.ศ. ๒๕๖๑. จาก กองแผนงานและประเมินผล กรมควบคุมมลพิษ (เอกสารอัดสำเนา)
- กรมควบคุมมลพิษ. (๒๕๖๑ข). ความก้าวหน้าการดำเนินงานที่เกี่ยวข้องกับมาตรการการจัดการขยะอิเล็กทรอนิกส์
 และเศษพลาสติกนำเข้าจากต่างประเทศ. ข้อมูลประกอบการจัดทำรายงานคุณภาพสิ่งแวดล้อม
 พ.ศ. ๒๕๖๑. จาก กองแผนงานและประเมินผล กรมควบคุมมลพิษ (ข้อมูลในรูปไฟล์)
- กรมทรัพยากรทางทะเลและชายฝั่ง. (๒๕๖๐). *การประชุมรัฐภาคีอนุสัญญาสหประชาชาติว่าด้วยกฎหมายทะเล* ครั้งที่ ๒๗. [ออนไลน์]. ค้นเมื่อ ๕ มิถุนายน ๒๕๖๑, จาก กรมทรัพยากรทางทะเลและชายฝั่ง เว็บไซต์: goo.gVHV1t6m



- กรมประชาสัมพันธ์. (๒๕๖๑, กรกฎาคม ๑๙). ก.ทรัพย์ๆ เชิญชวนคนไทยร่วมโครงการ "ทำความดีด้วยหัวใจ
 ลดภัยสิ่งแวดล้อม" เร่งแก้ปัญหาขยะพลาสติกในประเทศให้ลดลงเฉลี่ยประมาณ ๒๐,๐๐๐ ล้านใบ
 ต่อปี ๒๕๖๒. [ออนไลน์]. ค้นเมื่อ ๗ กันยายน ๒๕๖๑, จาก สำนักข่าว กรมประชาสัมพันธ์ เว็บไซต์ :
 http://thainews.prd.go.th/website_th/news/news_detail/TNEVN6107190010007
- กรมศุลกากร. (๒๕๖๑). มูลค่าการนำเข้าส่งออกและดุลการค้าระหว่างประเทศ. ข้อมูลประกอบการจัดทำรายงาน สถานการณ์คุณภาพสิ่งแวดล้อม พ.ศ. ๒๕๖๑. จาก สำนักเทคโนโลยีสารสนเทศและการสื่อสาร กรมศุลกากร (ข้อมูลในรูปไฟล์)
- กรมส่งเสริมการเกษตร. (๒๕๖๐). คู่มือการดำเนินงานโครงการ ๙๑๐๑ ตามรอยเท้าพ่อ ภายใต้ร่มพระบารมีเพื่อการ พื้นฟูอาชีพด้านการเกษตรแก่เกษตรกรผู้ประสบอุทกภัย ปี ๒๕๖๐. [ออนไลน์]. ค้นเมื่อ ๓๑ กรกฎาคม ๒๕๖๑, จาก กรมส่งเสริมการเกษตร เว็บไซต์ : https://goo.gl/k2tnzo
- กรมส่งเสริมการปกครองท้องถิ่น. (๒๕๖๐). โครงการเผยแพร่ประชาสัมพันธ์เพื่อสร้างความรับรู้และความเข้าใจ
 ในร่างกฎกระทรวงกำหนดอัตราค่าธรรมเนียมและยกเว้นค่าธรรมเนียมเกี่ยวกับการจัดการสิ่งปฏิกูล
 และมูลฝอย. [ออนไลน์]. ค้นเมื่อ ๑ กรกฎาคม ๒๕๖๑, จาก กรมส่งเสริมการปกครองท้องถิ่น เว็บไซต์ :
 http://www.dla.go.th/upload/document/type2/2017/9/18682_1_1504516829736.
 pdf?time=1504516898151
- กรมอุทยานแห่งชาติ สัตว์ป่า และพันธุ์พืช. (๒๕๖๑). การประชุมเชิงปฏิบัติการ เรื่อง "ชนิดสัตว์ป่าและพืชป่ากับการ บังคับใช้กฎหมายภายใต้อนุสัญญาไซเตส ภาคตะวันออก" วันที่ ๓๐-๓๑ พฤษภาคม ๒๕๖๑. [ออนไลน์]. ค้นเมื่อ ๙ มกราคม ๒๕๖๑, จาก กองคุ้มครองพันธุ์สัตว์ป่าและพืชป่าตามอนุสัญญา กรมอุทยานแห่งชาติ สัตว์ป่า และพันธุ์พืช เว็บไซต์ : http://portal.dnp.go.th/Content/citesdnp?contentId=6317
- กระทรวงการท่องเที่ยวและกีฬา. (๒๕๖๐). *แถลงข่าวสถานการณ์การท่องเที่ยวปี ๒๕๖๐*. [ออนไลน์]. ค้นเมื่อ ๑ มีนาคม ๒๕๖๑, จาก กระทรวงการท่องเที่ยวและกีฬา เว็บไซต์ : http://www.mots.go.th/ewt_dl_ link.php?nid=9791
- กระทรวงการท่องเที่ยวและกีฬา. (๒๕๖๑). สถิตินักท่องเที่ยวชาวต่างชาติที่เดินทางเข้าประเทศไทย ปี ๒๕๖๐ (จำนวนยอดสะสมเบื้องต้น). [ออนไลน์]. ค้นเมื่อ ๑ มีนาคม ๒๕๖๑, จาก กระทรวงการท่องเที่ยว และกีฬา เว็บไซต์ : http://www.mots.go.th/more_news.php?cid=465&filename=index
- กระทรวงทรัพยากรธรรมชาติและสิ่งแวดล้อม อ้างถึงในกรมประชาสัมพันธ์. (๒๕๖๑, พฤษภาคม ๑๘). *ความหลาก* หลายทางชีวภาพในอาเซียน. [ออนไลน์]. ค้นเมื่อ ๙ มกราคม ๒๕๖๑, จาก กรมประชาสัมพันธ์ เว็บไซต์: http://goo.gl/ou7tPa
- กระทรวงทรัพยากรธรรมชาติและสิ่งแวดล้อม. (๒๕๖๐). *ยุทธศาสตร์กระทรวงทรัพยากรธรรมชาติและสิ่งแวดล้อม* ระยะ ๒๐ ปี พ.ศ. ๒๕๖๐-๒๕๗๙. [ออนไลน์]. ค้นเมื่อ ๘ มกราคม ๒๕๖๑, จาก กระทรวง ทรัพยากรธรรมชาติและสิ่งแวดล้อม เว็บไซต์ : http://www.mnre.go.th/th/about/content/1086
- กระทรวงพลังงาน. (๒๕๕๔). *แผนอนุรักษ์พลังงาน ๒๐ ปี (พ.ศ. ๒๕๕๔-๒๕๗๓).* [ออนไลน์]. ค้นเมื่อ ๑ กุมภาพันธ์ ๒๕๖๑, จาก กระทรวงพลังงาน เว็บไซต์ : goo.gl/fi82wn



- กระทรวงสาธารณสุข. (๒๕๖๐). ระบบคลังข้อมูลด้านการแพทย์และสุขภาพ (Health Data Center: HDC)
 กลุ่มรายงานมาตรฐาน โรคจากการประกอบอาชีพและสิ่งแวดล้อม. [ออนไลน์]. ค้นเมื่อ ๔ เมษายน ๒๕๖๑, จาก กระทรวงสาธารณสุข เว็บไซต์ : http://hdcservice.moph.go.th/hdc/reports/page. php?cat_id=f16421e617 aed29602f9f09d951cce68
- กระทรวงอุตสาหกรรม. (๒๕๕๙). ยุทธศาสตร์การพัฒนาอุตสาหกรรมไทย ๔.๐ ระยะ ๒๐ ปี (พ.ศ. ๒๕๖๐-๒๕๗๙). [ออนไลน์]. ค้นเมื่อ ๒๒ มีนาคม ๒๕๖๑, จาก กระทรวงอุตสาหกรรม เว็บไซต์ : http://waa.inter. nstda.or.th/stks/pub/ 2017/20171114-oie.pdf
- กองทุนสัตว์ป่าโลก สำนักงานประเทศไทย. (๒๕๖๐). สถานการณ์น้ำจืดของโลกและประเทศไทย. [ออนไลน์]. ค้นเมื่อ ๑๐ มกราคม ๒๕๖๑, จาก กองทุนสัตว์ป่าโลก สำนักงานประเทศไทย เว็บไซต์ : http://www.wwf. or.th/what_we_do/wetlands_and_production_landscape/freshwater/
- การท่องเที่ยวแห่งประเทศไทย. (๒๕๖๐, ธันวาคม ๒๘). *เที่ยวลดหย่อนภาษีเมืองรอง ๕๕ จังหวัด*. [ออนไลน์]. ค้นเมื่อ ๔ เมษายน ๒๕๖๑, จาก การท่องเที่ยวแห่งประเทศไทย เว็บไซต์ : http://goo.gl/4q7s3n
- คณะกรรมการกำหนดนโยบายและการบริหารจัดการทรัพยากรน้ำ. (๒๕๕๘). *แผนยุทธศาสตร์การบริหารจัดการ ทรัพยากรน้ำ*. [ออนไลน์]. ค้นเมื่อ ๑ มีนาคม ๒๕๖๑, จาก คณะกรรมการกำหนดนโยบาย และการบริหารจัดการทรัพยากรน้ำ เว็บไซต์ : goo.gl/KWtybm
- คณะกรรมการนโยบายการท่องเที่ยวแห่งชาติ. (๒๕๖๐). *แผนพัฒนาการท่องเที่ยวแห่งชาติ ฉบับที่ ๒ (พ.ศ. ๒๕๖๐-๒๕๖๔)*. จาก คณะกรรมการนโยบายการท่องเที่ยวแห่งชาติ กรุงเทพมหานคร : สำนักงานกิจการ โรงพิมพ์องค์การสงเคราะห์ทหารผ่านศึก.
- คำสั่งกระทรวงพลังงาน.(๒๕๖๐). แผนยุทธศาสตร์กระทรวงพลังงาน พ.ศ. ๒๕๖๑-๒๕๖๕. [ออนไลน์]. ค้นเมื่อ ๑ กุมภาพันธ์ ๒๕๖๑, จาก กระทรวงพลังงาน เว็บไซต์ : http://energy.go.th/2015/wp-content/uploads/2017/12/energy_strategy_61.pdf
- เจริญชัย ไชยไพบูลย์วงศ์. (๒๕๖๑, เมษายน ๑๘). "บุพเพสันนิวาส" จุดเปลี่ยนประเทศไทย. [ออนไลน์]. ค้นเมื่อ ๓๑ กรกฎาคม ๒๕๖๑, จาก มติชนสุดสัปดาห์ เว็บไซต์ : https://www.matichonweekly.com/special-report/article_95276
- ตลาดหลักทรัพย์แห่งประเทศไทย. (๒๕๖๐). Sustainable development showcases 2017. กรุงเทพฯ. บริษัท อมรินทร์พริ้นติ้งแอนด์พับลิชชิ่ง จำกัด (มหาชน).
- ชนาคารเพื่อการเกษตรและสหกรณ์การเกษตร. (๒๕๖๐, พฤศจิกายน ๒). ผลการดำเนินงานครึ่งปี บัญชี ๒๕๖๐ ของ ธ.ก.ส. (๑ เมษายน-๓๐ กันยายน ๒๕๖๐). [ออนไลน์]. ค้นเมื่อ ๔ เมษายน ๒๕๖๑, จาก ธนาคาร เพื่อการเกษตรและสหกรณ์การเกษตร เว็บไซต์ : http://www.baac.or.th/content-news. php?content_id=13951&content_group_sub=1&content_group=3&inside=1
- ประกาศกรมสรรพสามิต. (๒๕๕๙, ๒๒ มิถุนายน). ราชกิจจานุเบกษา. เล่มที่ ๑๓๓ ตอนพิเศษ ๑๔๐ ง. หน้า ๔-๕. [ออนไลน์]. ค้นเมื่อ ๗ พฤษภาคม ๒๕๖๑, จาก ราชกิจจานุเบกษา เว็บไซต์ : http://www.ratchakitcha.soc.go.th/DATA/PDF/2559/E/140/4.PDF



- ประกาศกรมอุทยานแห่งชาติ สัตว์ป่า และพันธุ์พืช. (๒๕๖๑, ๒๘ พฤษภาคม). ราชกิจจานุเบกษา. เล่มที่ ๑๓๕ ตอนพิเศษ ๑๒๒ ง. หน้า ๑๓. [ออนไลน์]. ค้นเมื่อ ๓๑ กรกฎาคม ๒๕๖๑, จาก ราชกิจจานุเบกษา เว็บไซต์ : http://ratchakitcha.soc.go.th/DATA/PDF/2561/E/122/13.PDF
- ประกาศสำนักนายกรัฐมนตรี. (๒๕๖๑, ๖ เมษายน). ราชกิจจานุเบกษา เล่มที่ ๑๓๕ ตอนที่ ๒๔ ก. หน้า ๑-๔๖๙. [ออนไลน์]. ค้นเมื่อ ๑๖ มีนาคม ๒๕๖๑, จาก ราชกิจจานุเบกษา เว็บไซต์ : http://www.ratchakitcha. soc.go.th/DATA/PDF/2561/A/024_4/1.PDF
- พระราชกำหนดการประมง (ฉบับที่ ๒) พ.ศ. ๒๕๖๐. (๒๕๖๐, ๒๘ มิถุนายน). ราชกิจจานุเบกษา. เล่มที่ ๑๓๔ ตอนที่ ๖๗ ก. หน้า ๑-๑๘. [ออนไลน์]. ค้นเมื่อ ๑๐ มกราคม ๒๕๖๑, จาก ราชกิจจานุเบกษา เว็บไซต์ : http://www4.fisheries.go.th/local/pic_activities/201710041617221_pic.pdf
- พระราชบัญญัติรักษาความสะอาดและความเป็นระเบียบเรียบร้อยของบ้านเมือง (ฉบับที่ ๒) พ.ศ. ๒๕๖๐. (๒๕๖๐, ๑๕ มกราคม). ราชกิจจานุเบกษา. เล่มที่ ๑๓๔ ตอนที่ ๕ ก. หน้า ๑-๗. [ออนไลน์]. ค้นเมื่อ ๗ พฤษภาคม ๒๕๖๑, จาก ราชกิจจานุเบกษา เว็บไซต์ : http://library2.parliament.go.th/giventake/content_nla2557/law5-150160-1.pdf
- พระราชบัญญัติแร่ พ.ศ. ๒๕๖๐. (๒๕๖๐, ๒ มีนาคม). *ราชกิจจานุเบกษา*. เล่มที่ ๑๓๔ ตอนที่ ๒๖ ก. หน้า ๑-๕๕. [ออนไลน์]. ค้นเมื่อ ๑๐ มกราคม ๒๕๖๑, จาก ราชกิจจานุเบกษา เว็บไซต์ : goo.gl/x2Yzu6
- พระราชบัญญัติส่งเสริมและรักษาคุณภาพสิ่งแวดล้อมแห่งชาติ (ฉบับที่ ๒) พ.ศ. ๒๕๖๑. (๒๕๖๑, ๑๙ เมษายน). ราชกิจจานุเบกษา. เล่มที่ ๑๓๕ ตอนที่ ๒๗ ก. หน้า ๒๙-๔๓. [ออนไลน์]. ค้นเมื่อ ๗ พฤษภาคม ๒๕๖๑, จาก ราชกิจจานุเบกษา เว็บไซต์ : http://www.ratchakitcha.soc.go.th/DATA/PDF/2561/A/027/29.PDF
- พลวุฒิ สงสกุล. (๒๕๖๑, มิถุนายน ๔). ถอดบทเรียนวาฬกินขยะ ๘ กิโลกรัม เกยตื้นตาย ปีเดียวขยะในทะเลไทย พุ่งทะลุ ๖ หมื่นชิ้น. [ออนไลน์]. ค้นเมื่อ ๕ มิถุนายน ๒๕๖๑, จาก สำนักข่าว THE STANDARD เว็บไซต์ : https://thestandard.co/environments-ocean-trash/
- วันชัย ตันติวิทยาพิทักษ์. (๒๕๖๑, มีนาคม ๒๐). คนไทยได้อะไรจากคดีเสือดำ. [ออนไลน์]. ค้นเมื่อ ๕ มิถุนายน ๒๕๖๑, จาก กรุงเทพธุรกิจ เว็บไซต์ : http://www.sarakadee.com/blog/oneton/?p=2200
- ศูนย์เทคโนโลยีอิเล็กทรอนิกส์และคอมพิวเตอร์แห่งชาติ. (๒๕๖๐, มีนาคม ๒๖). นวัตกรรมพร้อมใช้. [ออนไลน์].
 ค้นเมื่อ ๒๒ มีนาคม ๒๕๖๑, จาก ศูนย์เทคโนโลยีอิเล็กทรอนิกส์และคอมพิวเตอร์แห่งชาติ เว็บไซต์ :
 http://www.nectec.or.th/innovation/innovation-hardware-electronics/
 nectecfaarmseries.html
- สำนักงบประมาณ. (๒๕๖๐). งบประมาณโดยสังเขป ฉบับปรับปรุง ประจำปังบประมาณ พ.ศ. ๒๕๖๐. [ออนไลน์]. ค้นเมื่อ ๒๒ มีนาคม ๒๕๖๑, จาก สำนักงบประมาณ เว็บไซต์ : http://www.bb.go.th/topic-detail. php?id=2591&mid=311&catID=0
- สำนักงบประมาณ. (๒๕๖๑). งบประมาณโดยสังเขป ประจำปีงบประมาณ พ.ศ. ๒๕๖๑. [ออนไลน์]. ค้นเมื่อ ๖ กรกฎาคม ๒๕๖๑, จาก สำนักงบประมาณ เว็บไซต์ : http://www.bb.go.th/topic-detail. php?id=7264&mid=311&catID=0



- สำนักงานคณะกรรมการพัฒนาการเศรษฐกิจและสังคมแห่งชาติ. (๒๕๕๗). ประมาณการประชากร จำแนกตามกลุ่ม
 อายุ ปี พ.ศ. ๒๕๕๓-๒๕๘๓ รายปี. [ออนไลน์]. ค้นเมื่อ ๑ มีนาคม ๒๕๖๑, จาก สำนักงาน
 คณะกรรมการพัฒนาการเศรษฐกิจและสังคมแห่งชาติ เว็บไซต์ : http://social.nesdb.go.th/
 SocialStat/StatReport_Final.aspx?reportid=697&template=2R1C&yeartype=M&subcatid=1
- สำนักงานคณะกรรมการพัฒนาการเศรษฐกิจและสังคมแห่งชาติ. (๒๕๕๙ก). แผนพัฒนาเศรษฐกิจและสังคม
 แห่งชาติฉบับที่สิบสอง พ.ศ.๒๕๖๐-๒๕๖๔. [ออนไลน์]. ค้นเมื่อ ๑ มีนาคม ๒๕๖๑, จาก สำนักงาน
 คณะกรรมการพัฒนาการเศรษฐกิจและสังคมแห่งชาติ เว็บไซต์ : http://www.nesdb.go.th/ewt_
 dl_link.php?nid=6422
- สำนักงานคณะกรรมการพัฒนาการเศรษฐกิจและสังคมแห่งชาติ. (๒๕๕๙ฃ). เป้าหมายการพัฒนาที่ยั่งยืน.[ออนไลน์].
 ค้นเมื่อ ๒๓ มีนาคม ๒๕๖๑, จาก สำนักงานคณะกรรมการพัฒนาการเศรษฐกิจและสังคมแห่งชาติ
 เว็บไซต์ : http://www.nesdb.go.th/article_attach/article_file_20170331122407.pdf
- สำนักงานคณะกรรมการพัฒนาการเศรษฐกิจและสังคมแห่งชาติ. (๒๕๖๑ก). ภาวะเศรษฐกิจไทยไตรมาสที่สี่ ทั้งปี ๒๕๖๑. [ออนไลน์]. ค้นเมื่อ ๑ มีนาคม ๒๕๖๑, จาก สำนักยุทธศาสตร์และการ วางแผนเศราฐกิจมหภาค สำนักงานคณะกรรมการพัฒนาการเศรษฐกิจและสังคมแห่งชาติ เว็บไซต์ : http://www.nesdb.go.th/ewt_dl_link.php?nid=7384
- สำนักงานคณะกรรมการพัฒนาการเศรษฐกิจและสังคมแห่งชาติ. (๒๕๖๑ฃ). อัตราการขยายตัวของผลิตภัณฑ์ มวลรวมในประเทศ แบบปริมาณลูกโซ่ (ปีอ้างอิง พ.ศ. ๒๕๔๕) พ.ศ. ๒๕๕๑-๒๕๖๐. [ออนไลน์]. ค้นเมื่อ ๑๖ มีนาคม ๒๕๖๑, จาก สำนักงานคณะกรรมการพัฒนาการเศรษฐกิจและสังคมแห่งชาติ เว็บไซต์ : http://statbbi.nso.go.th/staticreport/Page/sector/TH/report/ sector_10_19_ TH .xlsx
- สำนักงานคณะกรรมการพัฒนาการเศรษฐกิจและสังคมแห่งชาติ. (๒๕๖๑ค). ผลิตภัณฑ์มวลรวมในประเทศ ตามราคาประจำปี จำแนกตามสาขาการผลิต พ.ศ. ๒๕๕๑-๒๕๖๐. [ออนไลน์]. ค้นเมื่อ ๑๖ มีนาคม ๒๕๖๑, จาก สำนักงานคณะกรรมการพัฒนาการเศรษฐกิจและสังคมแห่งชาติ เว็บไซต์ : http://statbbi.nso.go.th/staticreport/Page/sector/TH/report/sector_ 10_15_TH_.xls
- สำนักงานคณะกรรมการพัฒนาการเศรษฐกิจและสังคมแห่งชาติ. (๒๕๖๑ง). ภาวะสังคมไทยไตรมาสสี่และภาพรวม
 ปี ๒๕๖๐. [ออนไลน์]. ค้นเมื่อ ๑๖ มีนาคม ๒๕๖๑, จาก สำนักพัฒนาฐานข้อมูลและตัวชี้วัดภาวะสังคม
 สำนักงานคณะกรรมการพัฒนาการเศรษฐกิจและสังคมแห่งชาติ เว็บไซต์ : goo.gl/Q83WBq
- สำนักงานคณะกรรมการพัฒนาการเศรษฐกิจและสังคมแห่งชาติ. (๒๕๖๑จ). *ยุทธศาสตร์ชาติ พ.ศ. ๒๕๖๑-๒๕๘๐* (ฉบับประกาศราชกิจจานุเบกษา). [ออนไลน์]. ค้นเมื่อ ๗ พฤศจิกายน ๒๕๖๑, จาก สำนักงาน เลขานุการของคณะกรรมการยุทธศาสตร์ชาติ สำนักงานคณะกรรมการพัฒนาการเศรษฐกิจและสังคม แห่งชาติ เว็บไซต์ : http://www.nesdb.go.th/download/document/SAC/NS_PlanOct2018.pdf



- สำนักงานคณะกรรมการพัฒนาการเศรษฐกิจและสังคมแห่งชาติ. (๒๕๖๑ฉ). เป้าหมายการพัฒนาที่ยั่งยืน. ข้อมูล ประกอบการจัดทำรายงานสถานการณ์คุณภาพสิ่งแวดล้อม พ.ศ. ๒๕๖๑. จาก สำนักวางแผน การเกษตร ทรัพยากรธรรมชาติ และสิ่งแวดล้อม สำนักงานคณะกรรมการพัฒนาการเศรษฐกิจและ สังคมแห่งชาติ (ข้อมูลในรูปไฟล์)
- สำนักงานคณะกรรมการส่งเสริมการลงทุน. (๒๕๖๑ก). สถิติการลงทุนโดยตรงจากต่างประเทศ รายเดือนสะสม
 ปี ๒๕๖๐ (มกราคม-ธันวาคม). [ออนไลน์]. ค้นเมื่อ ๑ มีนาคม ๒๕๖๑, จาก กองความร่วมมือการลงทุน
 ต่างประเทศ สำนักงานคณะกรรมการส่งเสริมการลงทุน เว็บไซต์ : http://www.boi.go.th/ upload/
 FDI2017edited_49940.pdf
- สำนักงานคณะกรรมการส่งเสริมการลงทุน. (๒๕๖๑ฃ). สถิติการลงทุนโดยตรงจากต่างประเทศ รายเดือนสะสม
 ปี ๒๕๖๐ (มกราคม-ธันวาคม). ข้อมูลประกอบการจัดทำรายงานสถานการณ์คุณภาพสิ่งแวดล้อม
 พ.ศ. ๒๕๖๑. จาก กองความร่วมมือการลงทุนต่างประเทศ สำนักงานคณะกรรมการส่งเสริมการลงทุน
 (ข้อมูลในรูปไฟล์)
- สำนักงานนโยบายและแผนทรัพยากรธรรมชาติและสิ่งแวดล้อม. (๒๕๕๕ก). อนุสัญญาว่าด้วยการคุ้มครองมรดกโลก ทางวัฒนธรรมและทางธรรมชาติ. [ออนไลน์]. ค้นเมื่อ ๙ มกราคม ๒๕๖๑, จาก สำนักงานนโยบายและแผน ทรัพยากรธรรมชาติและสิ่งแวดล้อม เว็บไซต์ : http://www.onep.go.th/nced/?p=123
- สำนักงานนโยบายและแผนทรัพยากรธรรมชาติและสิ่งแวดล้อม. (๒๕๕๕ฃ). สนธิสัญญาระหว่างประเทศว่าด้วย ทรัพยากรพันธุกรรมพืชเพื่ออาหารและการเกษตร. [ออนไลน์]. ค้นเมื่อ ๙ มกราคม ๒๕๖๑, จาก สำนักงานนโยบายและแผนทรัพยากรธรรมชาติและสิ่งแวดล้อม เว็บไซต์ : http://www.onep.go.th/library/index.php?option=com_content&view=article&id=77:2012-04-23-04-41-10&catid=26:2012-04-02-06-57-22&Itemid=34
- สำนักงานนโยบายและแผนทรัพยากรธรรมชาติและสิ่งแวดล้อม. (๒๕๕๘). แผนแม่บทรองรับการเปลี่ยนแปลง
 ภูมิอากาศ ๒๕๕๘-๒๕๙๓. [ออนไลน์]. ค้นเมื่อ ๘ มกราคม ๒๕๖๐, จาก สำนักงานนโยบายและแผน
 ทรัพยากรธรรมชาติและสิ่งแวดล้อม เว็บไซต์ : http://www.deqp.go.th/media/36631/%E0%B9
 %81%E0%B8%9C%E0%B8%99%E0%B9%81%E0%B8%A1-%E0%B8%9A%E0%B8%97_
 2558_2593.pdf
- สำนักงานนโยบายและแผนทรัพยากรธรรมชาติและสิ่งแวดล้อม. (๒๕๕๘). รายงานประจำปี ๒๕๕๘ กองทุน สิ่งแวดล้อม. [ออนไลน์]. ค้นเมื่อ ๒๒ มีนาคม ๒๕๖๑, จาก สำนักงานนโยบายและแผน ทรัพยากรธรรมชาติและสิ่งแวดล้อม เว็บไซต์ : http://envfund.onep.go.th/wp-content/uploads/2017/05/anrp-2016.pdf
- สำนักงานนโยบายและแผนทรัพยากรธรรมชาติและสิ่งแวดล้อม. (๒๕๖๐ก). *แผนจัดการคุณภาพสิ่งแวดล้อม* พ.ศ. ๒๕๖๐-๒๕๖๔. [ออนไลน์]. ค้นเมื่อ ๘ มกราคม ๒๕๖๑, จาก สำนักงานนโยบายและแผน ทรัพยากรธรรมชาติและสิ่งแวดล้อม เว็บไซต์ : http://www.onep.go.th/wp-content/uploads/3.1.Plan-2060-2564.pdf

- สำนักงานนโยบายและแผนทรัพยากรธรรมชาติและสิ่งแวดล้อม. (๒๕๖๐ข). *แผนปฏิบัติการจัดการความหลากหลาย* ทางชีวภาพ พ.ศ. ๒๕๖๐-๒๕๖๔. [ออนไลน์]. ค้นเมื่อ ๒ กุมภาพันธ์ ๒๕๖๐, จาก สำนักงานนโยบาย และแผนทรัพยากรธรรมชาติและสิ่งแวดล้อม เว็บไซต์ : http://goo.gl/dxwCb3
- สำนักงานนโยบายและแผนทรัพยากรธรรมชาติและสิ่งแวดล้อม. (๒๕๖๐ค). *แผนขับเคลื่อนการผลิตและการบริโภค* ที่ยั่งยืน พ.ศ. ๒๕๖๐-๒๕๗๙. [ออนไลน์]. ค้นเมื่อ ๒๔ มีนาคม ๒๕๖๑, จาก สำนักงานนโยบายและแผน ทรัพยากรธรรมชาติและสิ่งแวดล้อม เว็บไซต์: http://www.onep.go.th/wp-content/uploads/SCP-Roadmap-Final-version-19-Oct-2017.pdf
- สำนักงานนโยบายและแผนทรัพยากรธรรมชาติและสิ่งแวดล้อม. (๒๕๖๐ง). รายงานประจำปี ๒๕๖๐. จาก สำนักติดตามประเมินผลสิ่งแวดล้อม สำนักงานนโยบายและแผนทรัพยากรธรรมชาติและสิ่งแวดล้อม กระทรวงทรัพยากรธรรมชาติและสิ่งแวดล้อม. นนทบุรี : บริษัท ลายเส้น ครีเอชั่น จำกัด.
- สำนักงานนโยบายและแผนทรัพยากรธรรมชาติและสิ่งแวดล้อม. (๒๕๖๐จ). อนุสัญญาว่าด้วยความหลากหลาย ทางชีวภาพ. [ออนไลน์]. ค้นเมื่อ ๙ มกราคม ๒๕๖๑, จาก สำนักงานนโยบายและแผนทรัพยากรธรรมชาติ และสิ่งแวดล้อม เว็บไซต์ : http://chm-thai.onep.go.th/chm/ convention.html
- สำนักงานนโยบายและแผนทรัพยากรธรรมชาติและสิ่งแวดล้อม. (๒๕๖๐ฉ). การประชุมรายงานแห่งชาติด้านความ หลากหลายทางชีวภาพของประเทศไทย. [ออนไลน์]. ค้นเมื่อ ๕ มิถุนายน ๒๕๖๑, จาก สำนักงาน นโยบายและแผนทรัพยากรธรรมชาติและสิ่งแวดล้อม เว็บไซต์: http://www.onep.go.th/topics/34990
- สำนักงานนโยบายและแผนทรัพยากรธรรมชาติและสิ่งแวดล้อม. (๒๕๖๑ก). *นโยบายและแผนการส่งเสริมและรักษา*คุณภาพสิ่งแวดล้อมแห่งชาติ พ.ศ. ๒๕๖๐-๒๕๗๙. [ออนไลน์]. ค้นเมื่อ ๑๐ มกราคม ๒๕๖๑,
 จาก สำนักงานนโยบายและแผนทรัพยากรธรรมชาติและสิ่งแวดล้อม เว็บไซต์ : http://www.ratchakitcha.soc.go.th/DATA/PDF/2561/E/054/29.PDF
- สำนักงานนโยบายและแผนทรัพยากรธรรมชาติและสิ่งแวดล้อม. (๒๕๖๑ฃ). อนุสัญญาว่าด้วยการคุ้มครองมรดกโลก ทางวัฒนธรรมและทางธรรมชาติ. ข้อมูลประกอบการจัดทำรายงานสถานการณ์คุณภาพสิ่งแวดล้อม พ.ศ. ๒๕๖๑. จาก กองจัดการสิ่งแวดล้อมธรรมชาติและศิลปกรรม สำนักงานนโยบายและแผน ทรัพยากรธรรมชาติและสิ่งแวดล้อม (ข้อมูลในรูปไฟล์)
- สำนักงานนโยบายและแผนทรัพยากรธรรมชาติและสิ่งแวดล้อม. (๒๕๖๑ค). อนุสัญญาว่าด้วยพื้นที่ชุ่มน้ำ หรือ อนุสัญญาแรมชาร์. [ออนไลน์]. ค้นเมื่อ ๙ มกราคม ๒๕๖๑, จาก สำนักงานนโยบายและแผน ทรัพยากรธรรมชาติและสิ่งแวดล้อม เว็บไซต์ : http://wetland.onep.go.th/ ramsarsites.html#
- สำนักงานนโยบายและแผนทรัพยากรธรรมชาติและสิ่งแวดล้อม. (๒๕๖๑ง). สถานการณ์พื้นที่ชุ่มน้ำไทย พ.ศ. ๒๕๖๐-๒๕๖๑. ข้อมูลประกอบการจัดทำรายงานสถานการณ์คุณภาพสิ่งแวดล้อม พ.ศ. ๒๕๖๑. จาก กองจัดการความหลากหลายทางชีวภาพ สำนักงานนโยบายและแผนทรัพยากรธรรมชาติและสิ่ง แวดล้อม (ข้อมูลในรูปไฟล์)
- สำนักงานนโยบายและแผนทรัพยากรธรรมชาติและสิ่งแวดล้อม. (๒๕๖๑จ). การดำเนินงานตามกรอบอนุสัญญา สหประชาชาติว่าด้วยการเปลี่ยนแปลงสภาพภูมิอากาศ. ข้อมูลประกอบการจัดทำรายงานสถานการณ์ คุณภาพสิ่งแวดล้อม พ.ศ. ๒๕๖๑. จาก กองประสานการจัดการการเปลี่ยนแปลงสภาพภูมิอากาศ สำนักงานนโยบายและแผนทรัพยากรธรรมชาติและสิ่งแวดล้อม (เอกสารอัดสำเนา)



- สำนักงานนโยบายและแผนทรัพยากรธรรมชาติและสิ่งแวดล้อม. (๒๕๖๑ฉ). อนุสัญญาสหประชาชาติว่าด้วยการต่อ ต้านการแปรสภาพเป็นทะเลทราย (UNCCD). [ออนไลน์]. ค้นเมื่อ ๙ มกราคม ๒๕๖๑, จาก สำนักงาน นโยบายและแผนทรัพยากรธรรมชาติและสิ่งแวดล้อม เว็บไซต์ : http://chm-thai.onep.go.th/chm/Dry/convention_UNCCD.html
- สำนักงานนโยบายและแผนทรัพยากรธรรมชาติและสิ่งแวดล้อม. (ม.ป.ป.). Paris Agreement ความตกลงปารีส เอกสารชุดความรู้ โครงการขับเคลื่อนและเสริมสร้างศักยภาพการดำเนินงานของไทย ภายใต้กรอบ อนุสัญญสหประชาชาติว่าด้วยการเปลี่ยนแปลงสภาพภูมิอากาศ. จาก กองงานประสานการจัดการการ เปลี่ยนแปลงสภาพภูมิอากาศ สำนักงานนโยบายและแผนทรัพยากรธรรมชาติและสิ่งแวดล้อม (เอกสาร อัดสำเนา).
- สำนักงานนโยบายและยุทธศาสตร์การค้า. (๒๕๖๑). ภาวะเศรษฐกิจการค้าไทยไตรมาสที่ ๔ ของปี ๒๕๖๐. กองยุทธศาสตร์การพัฒนาความสามารถทางการแข่งขัน. [ออนไลน์]. ค้นเมื่อ ๑ มีนาคม ๒๕๖๑, จาก สำนักงานนโยบายและยุทธศาสตร์การค้า เว็บไซต์ : http://www.tpso.moc.go.th/th/node/9747
- สำนักงานเพื่อการพัฒนาระเบียงเศรษฐกิจพิเศษภาคตะวันออก. (๒๕๖๐). (ร่าง) แผนปฏิบัติการพัฒนาโครงสร้าง พื้นฐานภายในพื้นที่ระเบียงเศรษฐกิจพิเศษภาคตะวันออก. [ออนไลน์]. ค้นเมื่อ ๑๐ มกราคม ๒๕๖๑, จาก สำนักงานเพื่อการพัฒนาระเบียงเศรษฐกิจพิเศษภาคตะวันออก เว็บไซต์ : https://www.eeco. or.th/file/860/download?token=fNbLateQ
- สำนักงานเลขาธิการวุฒิสภา. (๒๕๖๐). *รัฐธรรมนูญแห่งราชอาณาจักรไทย พุทธศักราช ๒๕๖๐*. กรุงเทพมหานคร : สำนักการพิมพ์ สำนักงานเลขาธิการวุฒิสภา.
- สำนักงานเลขาธิการสภาการศึกษา. (๒๕๖๐). *แผนการศึกษาแห่งชาติ พ.ศ. ๒๕๖๐-๒๕๗๙.* [ออนไลน์]. ค้นเมื่อ ๕ มิถุนายน ๒๕๖๑, จาก สำนักเลขาธิการสภาการศึกษา เว็บไซต์ : http://www.onec.go.th/index. php/book/BookView/1540
- สำนักงานเศรษฐกิจการเกษตร. (๒๕๕๙). แผนพัฒนาการพัฒนาการเกษตรในช่วงแผนพัฒนาเศรษฐกิจและสังคม แห่งชาติ ฉบับที่ ๑๒ (พ.ศ. ๒๕๖๐-๒๕๖๔). [ออนไลน์]. ค้นเมื่อ ๒๒ มีนาคม ๒๕๖๑, จาก สำนักงาน เศรษฐกิจการเกษตรเว็บไซต์ : http://www.oae.go.th/download/journal/development_ plan2559.pdf
- สำนักงานสถิติแห่งชาติ. (๒๕๖๑ก). สรุปผลที่สำคัญการสำรวจภาวะเศรษฐกิจและสังคมครัวเรือน พ.ศ. ๒๕๖๐. [ออนไลน์]. ค้นเมื่อ ๔ กรกฎาคม ๒๕๖๑, จาก กองสถิติสังคม สำนักงานสถิติแห่งชาติ เว็บไซต์ : goo.gVYqmB2X
- สำนักงานสถิติแห่งชาติ. (๒๕๖๑ข). *การย้ายถิ่นของประชากร พ.ศ. ๒๕๖๐*. [ออนไลน์]. ค้นเมื่อ ๑ มีนาคม ๒๕๖๑, จาก สำนักงานสถิติแห่งชาติ เว็บไซต์ : http://goo.gl/Qfo56h
- สำนักงานสถิติแห่งชาติ. (๒๕๖๑ค). จำนวนและร้อยละของประชากร จำแนกตามสถานภาพแรงงาน พ.ศ. ๒๕๕๒-๒๕๖๐. [ออนไลน์]. ค้นเมื่อ ๒๑ มีนาคม ๒๕๖๑, จาก สำนักงานสถิติแห่งชาติ เว็บไซต์ : http://statibi.nso.go.th/staticreport/ Page/sector/TH/report/sector_02_11_TH_.xlsx
- สำนักงานสภาความมั่นคงแห่งชาติ. (๒๕๕๘ก). *นโยบายความมั่นคงแห่งชาติ พ.ศ. ๒๕๕๘-๒๕๖๔*. [ออนไลน์]. ค้นเมื่อ ๘ มกราคม ๒๕๖๑, จาก สำนักงานสภาความมั่นคงแห่งชาติ เว็บไซต์ : http://www.nsc. go.th/Download1/policy58.pdf



- สำนักงานสภาความมั่นคงแห่งชาติ. (๒๕๕๘ฃ). แผนความมั่นคงแห่งชาติทางทะเล พ.ศ. ๒๕๕๘-๒๕๖๔. [ออนไลน์].
 ค้นเมื่อ ๒ กุมภาพันธ์ ๒๕๖๑, จาก สำนักงานสภาความมั่นคงแห่งชาติ เว็บไซต์ : http://goo.gl/rEtrUu
- สำนักงานสภาที่ปรึกษาเศรษฐกิจและสังคมแห่งชาติ. (๒๕๕๑). อนุสัญญาสหประชาชาติว่าด้วยกฎหมายทะเล. ค้นเมื่อ ๙ มกราคม ๒๕๖๑, จาก สำนักงานสภาที่ปรึกษาเศรษฐกิจและสังคมแห่งชาติ เว็บไซต์ : http://chm-thai.onep.go.th/chm/MarineBio/WEBPAGE_USED/UNCLOS.html
- สำนักเลขาธิการคณะรัฐมนตรี. (๒๕๕๙). การประชุมภาคือนุสัญญาว่าด้วยการค้าระหว่างประเทศซึ่งชนิดสัตว์ป่า และพืชป่าที่ใกล้สูญพันธุ์ ครั้งที่ ๑๗ (CITES CoP17). [ออนไลน์]. ค้นเมื่อ ๕ มิถุนายน ๒๕๖๑, จาก สำนักเลขาธิการคณะรัฐมนตรี เว็บไซต์ : https://cabinet.soc.go.th/soc/Program2-3. jsp?top serl=99321296
- สำนักเลขาธิการคณะรัฐมนตรี. (๒๕๖๐ก). ผลการประชุมสมัชชาภาคือนุสัญญาว่าด้วยความหลากหลายทางชีวภาพ สมัยที่ ๑๓ และการประชุมที่เกี่ยวข้อง. [ออนไลน์]. ค้นเมื่อ ๕ มิถุนายน ๒๕๖๑, จาก สำนักเลขาธิการ คณะรัฐมนตรี เว็บไซต์ : https://cabinet.soc.go.th/soc/Program2-3.jsp?top_serl=99323515
- สำนักเลขาธิการคณะรัฐมนตรี. (๒๕๖๐ข). การประชุมรัฐภาคือนุสัญญาสหประชาชาติว่าด้วยการเปลี่ยนแปลงสภาพ ภูมิอากาศ สมัยที่ ๒๓ (COP 23). [ออนไลน์]. ค้นเมื่อ ๕ มิถุนายน ๒๕๖๑, จาก สำนักเลขาธิการ คณะรัฐมนตรี เว็บไซต์ : https://cabinet.soc.go.th/soc/Program2-3.jsp?top_serl=99326435
- สำนักเลขาธิการคณะรัฐมนตรี. (๒๕๖๐ค). กรอบการเจรจาของประเทศไทยและองค์ประกอบคณะผู้แทนไทย เพื่อเข้าร่วมการประชุมรัฐภาคีอนุสัญญาสหประชาชาติว่าด้วยการต่อต้านการแปรสภาพ เป็นทะเลทราย สมัยที่ ๑๓. [ออนไลน์]. ค้นเมื่อ ๕ มิถุนายน ๒๕๖๑, จาก สำนักเลขาธิการคณะรัฐมนตรี เว็บไซต์: https://cabinet.soc.go.th/soc/Program2-3.jsp?top_serl=99325697
- องค์การจัดการน้ำเสีย. (๒๕๖๑). *น้ำของโลก*. [ออนไลน์]. ค้นเมื่อ ๑๐ มกราคม ๒๕๖๑, จาก องค์การจัดการน้ำเสีย เว็บไซต์ : http://oknation.nationtv.tv/blog/wansuk/2013/03/20/entry-1
- FAO. (2016). State of the world's forest 2016. Retrieved April 4, 2018 from FAO Website : http://www.fao.org/3/a-i5588e.pdf
- Germanwatch. (2017). *Global Climate Risk Index 2018*. Retrieved April 4, 2018 from Germanwatch Website: http://germanwatch.org/en/download/20432.pdf
- The ASEAN Secretariat. (2015). ASEAN Agreement on Transboundary Haze Pollution. Retrieved June 4, 2018 from The ASEAN Secretariat Website: http://haze.asean.org/asean-agreement-on-transboundary-haze-pollution-2/
- The ASEAN Secretariat. (2017). Fifth ASEAN State of the Environment Report. Retrieved May 7, 2018 from The ASEAN Secretariat Website: http://environment.asean.org/soer5/
- United Nation. (2015). *Global Assessment Report on Disaster Risk Reduction 2015*. Retrieved July 31, 2018 from United Nation Website: https://www.preventionweb.net/english/hyogo/gar/2015/en/gar-pdf/GAR2015_EN.pdf



WMO. (2017). WMO Statement on the State of the Global Climate in 2016. Retrieved July 11, 2018 from WMO Website: https://library.wmo.int/doc_num.php?explnum_id=3414

บทที่ ๒ สถานการณ์คุณภาพสิ่งแวดล้อมรายสาขา

หัวข้อ ๒.๑ ทรัพยากรดินและการใช้ที่ดิน

- กรมที่ดิน. (๒๕๖๑). ปริมาณเอกสารสิทธิในที่ดินทั่วประเทศไทยตั้งแต่เริ่มออกโฉนดครั้งแรก (๒๕๔๔) ถึงเดือน ธันวาคม ๒๕๖๐. ข้อมูลประกอบการจัดทำรายงานสถานการณ์คุณภาพสิ่งแวดล้อม พ.ศ. ๒๕๖๑. จาก กองแผนงาน กรมที่ดิน (ข้อมูลในรูปไฟล์)
- กรมพัฒนาที่ดิน. (๒๕๕๓). ความเสื่อมโทรมของที่ดินและการจัดการแก้ไข. [ออนไลน์]. ค้นเมื่อ ๑๑ พฤษภาคม ๒๕๖๑, จาก สำนักวิจัยและพัฒนาการจัดการที่ดิน กรมพัฒนาที่ดิน เว็บไซต์ : http://www.ldd. go.th/Thai-html/Work12/Project3/PDF/All.pdf
- กรมพัฒนาที่ดิน. (๒๕๕๗). *ดินปัญหาของประเทศไทย*. ข้อมูลประกอบการจัดทำรายงานสถานการณ์คุณภาพ สิ่งแวดล้อม พ.ศ. ๒๕๖๑. จาก สำนักสำรวจดินและวางแผนการใช้ที่ดิน กรมพัฒนาที่ดิน (ข้อมูล ในรูปไฟล์)
- กรมพัฒนาที่ดิน. (๒๕๕๘). *สถานภาพทรัพยากรดินและที่ดินของประเทศไทย.* จาก กรมพัฒนาที่ดิน. กรุงเทพมหานคร : ชุมนุมสหกรณ์การเกษตรแห่งประเทศไทย จำกัด.
- กรมพัฒนาที่ดิน. (๒๕๕๙). ยุทธศาสตร์กรมพัฒนาที่ดินในช่วงแผนพัฒนาเศรษฐกิจและสังคมแห่งชาติ ฉบับที่ ๑๒ (พ.ศ.๒๕๖๐-๒๕๖๔). [ออนไลน์]. ค้นเมื่อ ๑๐ มีนาคม ๒๕๖๑, จาก กรมพัฒนาที่ดิน เว็บไซต์ : http://www.ldd.go.th/www/files/75646.pdf
- กรมพัฒนาที่ดิน. (๒๕๖๐ก). สรุปการใช้ที่ดินประเทศไทย ปี พ.ศ. ๒๕๔๙/๒๕๕๐ สรุปการใช้ที่ดินประเทศไทย ปี พ.ศ. ๒๕๕๓/๒๕๕๖ สรุปการใช้ที่ดิน ประเทศไทย ปี พ.ศ. ๒๕๕๓/๒๕๕๖ สรุปการใช้ที่ดิน ประเทศไทย ปี พ.ศ. ๒๕๕๘/๒๕๕๙. [ออนไลน์]. ค้นเมื่อ ๑๐ มีนาคม ๒๕๖๑, จาก กรมพัฒนาที่ดิน เว็บไซต์: http://www1.ldd.go.th/WEB OLP/index.html
- กรมพัฒนาที่ดิน. (๒๕๖๐ข). *ยุทธศาสตร์กรมพัฒนาที่ดินระยะ ๒๐ ปี (พ.ศ. ๒๕๖๐-๒๕๗๙)*. [ออนไลน์]. ค้นเมื่อ ๑๐ มีนาคม ๒๕๖๑, จาก กองแผนงาน กรมพัฒนาที่ดิน เว็บไซต์ : http://www.ldd.go.th/www/files/82173.pdf
- กรมพัฒนาที่ดิน. (๒๕๖๑). ผลการดำเนินงานในการจัดการดินปัญหา.ข้อมูลประกอบการจัดทำรายงานสถานการณ์ คุณภาพสิ่งแวดล้อม พ.ศ. ๒๕๖๑. จาก ศูนย์สารสนเทศการเกษตร สำนักงานเศรษฐกิจการเกษตร (เอกสารอัดสำเนา)
- กระทรวงเกษตรและสหกรณ์. (๒๕๖๐, มิถุนายน ๙). กระทรวงเกษตรฯ เดินหน้ายกระดับไทยเป็นผู้นำเกษตรอินทรีย์ ในอาเซียน รุกขับเคลื่อนยุทธศาสตร์พัฒนาเกษตรอินทรีย์แห่งชาติ ๕ ปี. [ออนไลน์]. ค้นเมื่อ ๑๒ พฤษภาคม ๒๕๖๑, จาก กระทรวงเกษตรและสหกรณ์ เว็บไซต์ : https://www.moac.go.th/news-preview-391391791834

- สำนักงานคณะกรรมการพัฒนาการเศรษฐกิจและสังคมแห่งชาติ. (๒๕๖๐). รายงานการวิเคราะห์สถานการณ์
 ความยากจนและความเหลื่อมล้ำในประเทศไทย ปี ๒๕๕๙. [ออนไลน์]. ค้นเมื่อ ๑ มีนาคม ๒๕๖๑,
 จาก สำนักงานคณะกรรมการพัฒนาการเศรษฐกิจและสังคมแห่งชาติ เว็บไซต์ : http://social.nesdb.go.th/
 social/Default.aspx?tabid=125&articleType=ArticleView&articleId=196
- สำนักงานนโยบายและแผนทรัพยากรธรรมชาติและสิ่งแวดล้อม. (๒๕๖๐). ร่างนโยบายและแผนการบริหารจัดการ ที่ดินและทรัพยากรดินของประเทศ (พ.ศ. ๒๕๖๐-๒๕๗๙). [ออนไลน์]. ค้นเมื่อ ๒๐ กรกฎาคม ๒๕๖๑, จาก สำนักงานนโยบายและแผนทรัพยกรธรรมชาติและสิ่งแวดล้อม เว็บไซต์ https://drive.google. com/file/d/1Cy4S4km-JLGBgKKNtjrbB3A7fHW4CBtz/view
- สำนักงานนโยบายและแผนทรัพยากรธรรมชาติและสิ่งแวดล้อม. (๒๕๖๑ก). ร่าง นโยบายและแผนการบริหารจัดการ ที่ดินและทรัพยากรดินและแผนทรัพยากรดินของประเทศ (พ.ศ. ๒๕๖๐-๒๕๗๙) (ฉบับการประชุม คณะกรรมการนโยบายที่ดินแห่งชาติ ครั้งที่ ๑/๒๕๖๐ วันที่ ๖ กุมภาพันธ์ ๒๕๖๐). [ออนไลน์]. ค้นเมื่อ ๒๐ กรกฎาคม ๒๕๖๑, จาก สำนักงานนโยบายและแผนทรัพยากรธรรมชาติและสิ่งแวดล้อม เว็บไซต์ : https://drive.google.com/file/d/1Cy4S4km-JLGBgKKNtjrbB3A7fHW4CBtz/view
- สำนักงานนโยบายและแผนทรัพยากรธรรมชาติและสิ่งแวดล้อม. (๒๕๖๑ข). (ร่าง) แผนการบริหารจัดการที่ดินและ ทรัพยากรดินของประเทศไทย (พ.ศ. ๒๕๖๐-๒๕๖๔) และแผนปฏิบัติการบริหารจัดการที่ดินและ ทรัพยากรดินของประเทศไทย ระยะเร่งด่วน เอกสารประกอบการประชุมคณะอนุกรรมการนโยบาย ที่ดินแห่งชาติ ครั้งที่ ๑/๒๕๖๑. [ออนไลน์]. ค้นเมื่อ ๒๐ กรกฎาคม ๒๕๖๑, จาก สำนักงานนโยบาย และแผนทรัพยากรธรรมชาติและสิ่งแวดล้อม เว็บไซต์ : https://drive.google.com/file/d/19UlqGT tdJHNj7DPUk0RI7H5CGsTb56Qg/view
- สำนักงานนโยบายและแผนทรัพยากรธรรมชาติและสิ่งแวดล้อม. (๒๕๖๑ค, มกราคม ๒๓). การประชุม Project kick-off โครงการพัฒนาระบบสารสนเทศที่ดินฯ ระยะที่ 2. [ออนไลน์]. ค้นเมื่อ ๒๐ กรกฎาคม ๒๕๖๑, จาก กองบริหารจัดการที่ดิน สำนักงานนโยบายและแผนทรัพยากรธรรมชาติและสิ่งแวดล้อม เว็บไซต์ : goo.gl/mSnSVB
- สำนักงานนโยบายและแผนทรัพยากรธรรมชาติและสิ่งแวดล้อม. (๒๕๖๑ง, มกราคม ๑๘). การประชุมคณะกรรมการ นโยบายที่ดินแห่งชาติ (คทช.) ครั้งที่ ๑/๒๕๖๑. [ออนไลน์]. ค้นเมื่อ ๑๑ มีนาคม ๒๕๖๑, จาก กองบริหาร จัดการที่ดิน สำนักงานนโยบายและแผนทรัพยากรธรรมชาติและสิ่งแวดล้อม เว็บไซต์ : https://goo.gl/mtEu2e.
- สำนักงานเลขาธิการคณะรัฐมนตรี. (๒๕๖๑, มิถุนายน ๑๘). นายกรัฐมนตรีประชุม คทช. ครั้งที่ ๒/๖๑ เห็นชอบพื้นที่ เป้าหมาย และกรอบมาตรการแก้ไขปัญหาการอยู่อาศัยและทำกินในพื้นที่ป่าไม้ทุกประเภท. [ออนไลน์]. ค้นเมื่อ ๒๔ สิงหาคม ๒๕๖๑, จาก สำนักเลขาธิการคณะรัฐมนตรี เว็บไซต์ : http://www.thaigov. go.th/news/contents/details/13140
- สำนักงานเศรษฐกิจการเกษตร. (๒๕๖๐ก). *ยุทธศาสตร์การพัฒนาเกษตรอินทรีย์แห่งชาติ พ.ศ. ๒๕๖๐-๒๕๖๔.*ข้อมูลประกอบการจัดทำรายงานสถานการณ์คุณภาพสิ่งแวดล้อม พ.ศ. ๒๕๖๑. จากสำนักงาน เศรษฐกิจการเกษตร (เอกสารอัดสำเนา)



- สำนักงานเศรษฐกิจการเกษตร. (๒๕๖๐ฃ, พฤศจิกายน ๒๘). กระทรวงเกษตรฯ แจงผลการดำเนินงาน Zoning by Agri-Map ตลอดระยะเวลา ๒ ปี หลังเกษตรกรปรับเปลี่ยนมาผลิตสินค้าที่เหมาะสม มีรายได้เพิ่มสูงขึ้นจริง. [ออนไลน์]. ค้นเมื่อ ๑๒ มีนาคม ๒๕๖๑, จาก สำนักงานเศรษฐกิจการเกษตร กระทรวงเกษตรและสหกรณ์ เว็บไซต์: https://www.moac.go.th/news-preview-392891791438.
- สำนักงานเศรษฐกิจการเกษตร. (๒๕๖๑ก). ตารางปริมาณและมูลค่าการนำเข้าปุ๋ยเคมีสูตรที่สำคัญ พ.ศ. ๒๕๕๕-๒๕๖๐.ข้อมูลประกอบการจัดทำรายงานสถานการณ์คุณภาพสิ่งแวดล้อม พ.ศ. ๒๕๖๑. สำนักวิจัย เศรษฐกิจการเกษตร สำนักงานเศรษฐกิจการเกษตร (ข้อมูลในรูปไฟล์)
- สำนักงานเศรษฐกิจการเกษตร. (๒๕๖๑ข). ปริมาณและมูลค่าการนำเข้าวัตถุอันตรายทางการเกษตร ปี ๒๕๕๔-๒๕๖๐. [ออนไลน์]. ค้นเมื่อ ๑๑ กรกฎาคม ๒๕๖๑, จาก สำนักงานเศรษฐกิจการเกษตร เว็บไซต์ : http://oldweb.oae.go.th/economicdata/pesticides.html

หัวข้อ ๒.๒ ทรัพยากรแร่

- กรมทรัพยากรธรณี. (๒๕๖๑). กิจกรรม โครงการ หรือการดำเนินงานที่สำคัญระหว่าง พ.ศ. ๒๕๖๐-๒๕๖๑ ภายใต้
 โครงการจัดหาและกำหนดเขตแหล่งเศรษฐกิจของประเทศ. ข้อมูลประกอบการจัดทำรายงาน
 สถานการณ์คุณภาพสิ่งแวดล้อม พ.ศ. ๒๕๖๑. จาก กองอนุรักษ์และจัดการทรัพยการธรณี
 กรมทรัพยากรธรณี (เอกสารอัดสำเนา)
- กรมอุตสาหกรรมพื้นฐานและการเหมืองแร่. (๒๕๖๐ก, มิถุนายน ๑๙). เรื่อง การตรวจสอบการร้องเรียน ความเดือดร้อนจากการระเบิดหินของบริษัทเขาบ่อคอนสตรัคชั่น จำกัด. ที่ อก ๐๕๑๗/๒๘๙๓. จาก หนังสือราชการกรมอุตสาหกรรมพื้นฐานและการเหมืองแร่
- กรมอุตสาหกรรมพื้นฐานและการเหมืองแร่. (๒๕๖๐ข, มีนาคม ๓๐). กพร.กำชับดูแลการทำเหมืองไม่ให้กระทบ ถ้ำพระโพธิสัตว์ พร้อมประมวลข้อร้องเรียนประกอบการพิจารณาคำขอประทานบัตร. ข่าวกรมอุตสาหกรรมพื้นฐานและการเหมืองแร่. [ออนไลน์] . ค้นเมื่อ ๔ มีนาคม ๒๕๖๑, จาก กรมอุตสาหกรรมพื้นฐานและการเหมืองแร่ เว็บไซต์ : http://www.dpim.go.th/pr/article?catid=1 02&articleid=7604
- กรมอุตสาหกรรมพื้นฐานและการเหมืองแร่. (๒๕๖๑ก). ปริมาณและมูลค่าการผลิต การใช้ การนำเข้า และ การส่งออกแร่ของประเทศไทย. ข้อมูลประกอบการจัดทำรายงานสถานการณ์คุณภาพสิ่งแวดล้อม พ.ศ. ๒๕๖๑. จาก ศูนย์เทคโนโลยีสารสนเทศและการสื่อสาร กรมอุตสาหกรรมพื้นฐานและการเหมืองแร่ (เอกสารอัดสำเนา)
- กรมอุตสาหกรรมพื้นฐานและการเหมืองแร่. (๒๕๖๑ฃ). ข้อมูลจำนวนประทานบัตรเหมืองแร่ดำเนินการ ทั่วประเทศ. [ออนไลน์]. ค้นเมื่อ ๑๙ กรกฎาคม ๒๕๖๑, จาก สำนักเหมืองแร่และสัมปทาน กรมอุตสาหกรรมพื้นฐานและการเหมืองแร่ เว็บไซต์ : http://www1.dpim.go.th/mne/mnrid.php
- กรมอุตสาหกรรมพื้นฐานและการเหมืองแร่. (๒๕๖๑ค). เอกสารประชาสัมพันธ์และใบสมัครโครงการส่งเสริม อุตสาหกรรมเหมืองแร่ให้มีมาตรฐานสากลเพื่อความรับผิดชอบต่อสังคม. [ออนไลน์]. ค้นเมื่อ ๗ พฤษภาคม ๒๕๖๑, จาก กองบริหารสิ่งแวดล้อม กรมอุตสาหกรรมพื้นฐานและการเหมืองแร่ เว็บไซต์ : http://www.dpim.go.th/service/download?articleid=8312&F=18052



- คณะกรรมการนโยบายบริหารจัดการแร่แห่งชาติ. (๒๕๖๑). ยุทธศาสตร์การบริหารจัดการแร่ ๒๐ ปี (พ.ศ. ๒๕๖๐-๒๕๖๔ เดือนธันวาคม ๒๕๖๐. [ออนไลน์]. ค้นเมื่อ ๓๑ สิงหาคม ๒๕๖๑, จาก คณะกรรมการนโยบายบริหารจัดการแร่แห่งชาติ เว็บไซต์ : goo.gl/syqs4m
- ปริญญารัตน์ เลี้ยงเจริญ. (๒๕๕๙, มิถุนายน ๒). '*เหมืองแร่' กับการจัดการผลกระทบ 'สิ่งแวดล้อมและสุขภาพ'*. [ออนไลน์]. ค้นเมื่อ ๔ มีนาคม ๒๕๖๑, จาก สถาบันวิจัยพื่อการพัฒนาประเทศ (ทีดีอาร์ไอ) เว็บไซต์ : http://tdri.or.th/2016/06/mining-management/
- สำนักงานคณะกรรมการพัฒนาการเศรษฐกิจและสังคมแห่งชาติ. (๒๕๖๑). ผลิตภัณฑ์มวลรวมในประเทศตามราคา ประจำปี จำแนกตามสาขาการผลิต พ.ศ. ๒๕๕๑-๒๕๖๐. [ออนไลน์]. ค้นเมื่อ ๔ มีนาคม ๒๕๖๑, จาก สำนักงานคณะกรรมการพัฒนาการเศรษฐกิจและสังคมแห่งชาติ เว็บไซต์ : http://statbbi.nso.go.th/staticreport/page/sector/th/10.aspx
- สำนักงานปลัดกระทรวงอุตสาหกรรม. (๒๕๖๐). *เรื่องร้องเรียนจากการประกอบกิจการเหมืองแร่.* ข้อมูลประกอบ การจัดทำรายงานสถานการณ์คุณภาพสิ่งแวดล้อม พ.ศ. ๒๕๖๐. จาก กองตรวจราชการ สำนักปลัด กระทรวงอุตสาหกรรม (เอกสารอัดสำเนา)

หัวข้อ ๒.๓ พลังงาน

- กรมพัฒนาพลังงานทดแทนและอนุรักษ์พลังงาน. (๒๕๖๑). *เอกสารแนบ สถานการณ์พลังงานของประเทศไทย เดือน มกราคม-ธันวาคม ๒๕๖๐*. [ออนไลน์]. ค้นเมื่อ ๒๕ มีนาคม ๒๕๖๑, จาก กรมพัฒนาพลังงานทดแทน และอนุรักษ์พลังงาน เว็บไซต์ : http://www.dede.go.th/ewt news.php?nid=47140
- สำนักงานนโยบายและแผนพลังงาน. (๒๕๖๑ก). ข้อมูลประกอบการจัดทำรายงานสถานการณ์คุณภาพสิ่งแวดล้อม พ.ศ. ๒๕๖๑ ประเด็นที่ ๔ ทรัพยากรพลังงาน และประเด็นที่ ๑๒ การเปลี่ยนแปลงสภาพภูมิอากาศ และภัยพิบัติ. ข้อมูลประกอบการจัดทำรายงานสถานการณ์คุณภาพสิ่งแวดล้อม พ.ศ. ๒๕๖๑. จาก ศูนย์พยากรณ์และสารสนเทศพลังงาน สำนักงานนโยบายและแผนพลังงาน (ข้อมูลในรูปไฟล์)
- สำนักงานนโยบายและแผนพลังงาน. (๒๕๖๑ข). Table 9.1-2: CO2 Emission from Energy Consumption by Sector. [ออนไลน์]. ค้นเมื่อ ๒๔ สิงหาคม ๒๕๖๑, จาก สำนักงานนโยบายและแผนพลังงาน เว็บไซต์ : http://www.eppo.go.th/index.php/th/energy-information/static-energy/static-co2?orde rs[publishUp]=publishUp&issearch=1
- U.S. Energy Information Administration. (2017). *International Energy Outlook 2017*. Retrieved September 14, 2017 from U.S. Energy Information Administration Website: https://www.eia.gov/outlooks/ieo/pdf/0484(2017).pdf

หัวข้อ ๒.๔ ทรัพยากรป่าไม้และสัตว์ป่า

กรมทรัพยากรทางทะเลและชายฝั่ง. (๒๕๖๑, เมษายน ๒๖). ชาวระยองเฮรอบสอง ทช. มอบป่าในเมืองปากน้ำ
ประแส. [ออนไลน์]. ค้นเมื่อ ๒๖ กรกฎาคม ๒๕๖๑, จาก กรมทรัพยากรทางทะเลและชายฝั่ง เว็บไซต์ :
https://www.dmcr.go.th/detailAll/22600/nws/22



- กรมป่าไม้. (๒๕๖๐ก). *บทสรุปสำหรับผู้บริหาร โครงการจัดทำข้อมูลสภาพพื้นที่ป่าไม้ ปี พ.ศ. ๒๕๕๘-๒๕๕๘*. [ออนไลน์]. ค้นเมื่อ ๒๐ มีนาคม ๒๕๖๑, จาก สำนักจัดการที่ดินป่าไม้ กรมป่าไม้ เว็บไซต์ : http://forestinfo.forest.go.th/55/Content/file/ Executivesum58-59.pdf
- กรมป่าไม้. (๒๕๖๐ข). *ยุทธศาสตร์กรมป่าไม้ ระยะ ๒๐ ปี พ.ศ. ๒๕๖๐-๒๕๗๙.* [ออนไลน์]. ค้นเมื่อ ๑๐ มกราคม ๒๕๖๑, จาก กรมป่าไม้ เว็บไซต์ : http://forestinfo.forest.go.th/Content/file/plan/ RFDstrategy2560_2579.pdf
- กรมป่าไม้. (๒๕๖๐ค). การประชุมเรื่อง สวนป่าในเมืองเพื่อความสุขของคนไทย. [ออนไลน์]. ค้นเมื่อ ๑๐ มกราคม ๒๕๖๑, จาก สำนักส่งเสริมการปลูกป่า กรมป่าไม้ เว็บไซต์ : https://goo.gl/zDDwb9
- กรมป่าไม้. (๒๕๖๑ก). บทสรุปสำหรับผู้บริหาร โครงการจัดทำข้อมูลสภาพพื้นที่ป่าไม้ ปี พ.ศ. ๒๕๕๙-๒๕๖๐. ข้อมูล ประกอบการจัดทำรายงานสถานการณ์คุณภาพสิ่งแวดล้อม พ.ศ. ๒๕๖๑. จาก สำนักจัดการที่ดินป่าไม้ กรมป่าไม้ (เอกสารอัดสำเนา)
- กรมป่าไม้. (๒๕๖๑ข). รายละเอียดข้อมูลที่ขอความอนุเคราะห์เพื่อประกอบการจัดทำรายงานสถานการณ์คุณภาพ สิ่งแวดล้อม พ.ศ. ๒๕๖๑ ของกรมป่าไม้. ข้อมูลประกอบการจัดทำรายงานสถานการณ์คุณภาพ สิ่งแวดล้อม พ.ศ. ๒๕๖๑. จาก สำนักแผนงานและสารสนเทศ กรมป่าไม้ (ข้อมูลในรูปไฟล์)
- กรมป่าไม้. (๒๕๖๑ค). ผลการอนุมัติโครงการป่าชุมชน พ.ศ.๒๕๔๓-ปัจจุบัน (ณ วันที่ ๒๘ กุมภาพันธ์ ๒๕๖๑).
 [ออนไลน์]. ค้นเมื่อ ๑๐ มกราคม ๒๕๖๑, จาก ส่วนส่งเสริมการจัดการป่าชุมชน กรมป่าไม้ เว็บไซต์ : https://goo.gl/ehP1nF
- กรมพัฒนาการแพทย์แผนไทยและการแพทย์ทางเลือก. (๒๕๕๘). *แผนแม่บทแห่งชาติ ว่าด้วยการพัฒนาสมุนไพรไทย* ฉบับที่ ๑ พ.ศ. ๒๕๖๐-๒๕๖๔. จาก กรมพัฒนาการแพทย์แผนไทยและการแพทย์ทางเลือก กระทรวง สาธารณสุข. นนทบุรี : บจก.ทีเอส อินเตอร์พริ้นท์.
- กรมอุทยานแห่งชาติ สัตว์ป่า และพันธุ์พืช. (๒๕๖๐ก). *ยุทธศาสตร์/มาตรการแก้ไขปัญหาไฟป่า ปี ๒๕๖๐*. [ออนไลน์]. ค้นเมื่อ ๑๑ กรกฎาคม ๒๕๖๑, จาก กรมอุทยานแห่งชาติ สัตว์ป่า และพันธุ์พืช เว็บไซต์ : http://www.dnp.go.th/ForestFire/web/document/ff_fire60.pdf
- กรมอุทยานแห่งชาติ สัตว์ป่า และพันธุ์พืช. (๒๕๖๐ข). ข้อมูลเขตห้ามล่าสัตว์ป่าในประเทศไทย. จาก สำนักอนุรักษ์ สัตว์ป่า กรมอุทยานแห่งชาติ สัตว์ป่า และพันธุ์พืช. กรุงเทพมหานคร : โรงพิมพ์ชุมนุมสหกรณ์ การเกษตรแห่งประเทศไทย จำกัด.
- กรมอุทยานแห่งชาติ สัตว์ป่า และพันธุ์พืช. (๒๕๖๑ก). พื้นที่อนุรักษ์ พ.ศ. ๒๕๕๖-๒๕๖๐. ข้อมูลประกอบการจัดทำ รายงานสถานการณ์คุณภาพสิ่งแวดล้อม พ.ศ. ๒๕๖๑. จาก สำนักแผนงานและสารสนเทศ กรมอุทยาน แห่งชาติ สัตว์ป่า และพันธุ์พืช (เอกสารอัดสำเนา)
- กรมอุทยานแห่งชาติ สัตว์ป่า และพันธุ์พืช. (๒๕๖๑ฃ). สรุปรายงานการกระทำผิดกฎหมายเกี่ยวกับป่าไม้ของ หน่วยงานในสังกัดกรมอุทยานแห่งชาติ สัตว์ป่า และพันธุ์พืช ปึงบประมาณ พ.ศ. ๒๕๕๒-๒๕๖๑. [ออนไลน์]. ค้นเมื่อ ๑๑ มกราคม ๒๕๖๑, จาก สำนักป้องกัน ปราบปราม และควบคุมไฟป่า กรมอุทยานแห่งชาติ สัตว์ป่า และพันธุ์พืช. เว็บไซต์ : http://portal.dnp.go.th/DNP/ FileSystem/download?uuid=ee14d22b-2b36-4c61-b98e-7aca8e613022.xlsx



- กรมอุทยานแห่งชาติ สัตว์ป่า และพันธุ์พืช. (๒๕๖๑ค). สถิติการเกิดไฟไหม้ป่าทั่วประเทศ แยกรายภาค ตั้งแต่ ปีงบประมาณ พ.ศ. ๒๕๕๖-๒๕๖๑. ข้อมูลประกอบการจัดทำรายงานสถานการณ์คุณภาพสิ่งแวดล้อม พ.ศ. ๒๕๖๑. จาก สำนักแผนงานและสารสนเทศ กรมอุทยานแห่งชาติ สัตว์ป่า และพันธุ์พืช (ข้อมูล ในรูปไฟล์)
- กรมอุทยานแห่งชาติ สัตว์ป่า และพันธุ์พืช. (๒๕๖๑ง). สถานภาพและสถานการณ์สัตว์ป่าสงวนและสัตว์ป่าคุ้มครอง.
 ข้อมูลประกอบการจัดทำรายงานสถานการณ์คุณภาพสิ่งแวดล้อม พ.ศ. ๒๕๖๑. จาก สำนักแผนงาน และสารสนเทศ กรมอุทยานแห่งชาติ สัตว์ป่า และพันธุ์พืช (ข้อมูลในรูปไฟล์)
- กรมอุทยานแห่งชาติ สัตว์ป่า และพันธุ์พืช. (๒๕๖๑จ). รายงานสรุปสถิติคดีเกี่ยวกับการป่าไม้ ประจำปังบประมาณ ๒๕๖๐. [ออนไลน์]. ค้นเมื่อ ๑๑ กรกฎาคม ๒๕๖๑, จาก สำนัก ป้องกัน ปราบปราม และควบคุมไฟป่า กรมอุทยานแห่งชาติ สัตว์ป่า และพันธุ์พืช เว็บไซต์ : http://portal.dnp.go.th/Content?contentId=2134
- กรมอุทยานแห่งชาติ สัตว์ป่า และพันธุ์พืช. (๒๕๖๑ฉ). *แผนการจัดการช้างป่าในพื้นที่ป่ารอยต่อ ๕ จังหวัด*ปิงบประมาณ พ.ศ. ๒๕๖๑-๒๕๗๐. [ออนไลน์]. ค้นเมื่อ ๑๒ กรกฎาคม ๒๕๖๑, จาก สำนักอนุรักษ์สัตว์ป่า กรมอุทยานแห่งชาติ สัตว์ป่า และพันธุ์พืช เว็บไซต์ : https://goo.gl/BDmPdU
- กรมอุทยานแห่งชาติ สัตว์ป่า และพันธุ์พืช. (๒๕๖๑ช). การปล่อยสัตว์คืนสู่ป่า. ข้อมูลประกอบการจัดทำรายงาน สถานการณ์คุณภาพสิ่งแวดล้อม พ.ศ. ๒๕๖๑. จาก สำนักแผนงานและสารสนเทศ กรมอุทยานแห่งชาติ สัตว์ป่า และพันธุ์พืช (ข้อมูลในรูปไฟล์)
- กรมอุทยานแห่งชาติ สัตว์ป่า และพันธุ์พืช. (๒๕๖๑ซ). อนุสัญญาว่าด้วยการค้าระหว่างประเทศซึ่งชนิดสัตว์ป่า และพืชป่าที่ใกล้สูญพันธุ์ (Convention on International Trade in Endangered Species of wild Fauna and Flora: CITES). ข้อมูลประกอบการจัดทำรายงานสถานการณ์คุณภาพสิ่งแวดล้อม พ.ศ. ๒๕๖๑. จาก สำนักแผนงานและสารสนเทศ กรมอุทยานแห่งชาติ สัตว์ป่า และพันธุ์พืช (ข้อมูล ในรูปไฟล์)
- กระทรวงทรัพยากรธรรมชาติและสิ่งแวดล้อม. (๒๕๖๐, ธันวาคม ๒๓). กรมอุทยานแห่งชาติ สัตว์ป่า และพันธุ์พืช จัดงาน วันคุ้มครองสัตว์ป่าแห่งชาติ ประจำปี พ.ศ. ๒๕๖๐ หวังให้ประชาชนรวมใจอนุรักษ์สัตว์ป่า. [ออนไลน์]. ค้นเมื่อ ๑๐ มกราคม ๒๕๖๑, จาก กระทรวงทรัพยากรธรรมชาติและสิ่งแวดล้อม เว็บไซต์ : http://www.mnre.go.th/th/news/detail/8666
- กระทรวงทรัพยากรธรรมชาติและสิ่งแวดล้อม. (๒๕๖๑, มีนาคม ๑๔). ทส. แถลงข่าว ความคืบหน้าผลการดำเนินงาน ศูนย์ปฏิบัติการพิทักษ์ป่า (ศปก.พป.). [ออนไลน์]. ค้นเมื่อ ๑๑ กรกฎาคม ๒๕๖๑, จาก กระทรวง ทรัพยากรธรรมชาติและสิ่งแวดล้อม เว็บไซต์ : http://www.mnre.go.th/th/news/detail/12872
- กระทรวงเทคโนโลยีสารสนเทศและการสื่อสาร. (๒๕๖๑). ร่างพระราชบัญญัติป่าไม้ (ฉบับที่..) พ.ศ. [ออนไลน์]. ค้นเมื่อ ๗ กรกฎาคม ๒๕๖๑, จาก กระทรวงเทคโนโลยีสารสนเทศและการสื่อสาร เว็บไซต์ : http://www.lawamendment.go.th/index.php/laws-independent-entity/item/1245-1-18-2561
- กรุงเทพธุรกิจ. (๒๕๖๐, มิถุนายน ๓๐). ล่อซื้อรวบ ๓ นักค้าสัตว์ป่า ขายผ่านเฟสบุ๊ค. [ออนไลน์]. ค้นเมื่อ ๑๐ มกราคม ๒๕๖๑, จาก กรุงเทพธุรกิจ เว็บไซต์ : http://www.bangkokbiznews.com/news/detail/762208



- พระราชบัญญัติสงวนและคุ้มครองสัตว์ป่า (ฉบับที่ ๓) พ.ศ. ๒๕๕๗. (๒๕๕๗, ๓๐ ธันวาคม). ราชกิจจานุเบกษา. เล่มที่ ๑๓๑ ตอนที่ ๘๙ ก. หน้า ๔. [ออนไลน์]. ค้นเมื่อ ๙ มกราคม ๒๕๖๑, จาก ราชกิจจานุเบกษา เว็บไซต์ : http://library2.parliament.go.th/giventake/content_nla2557/law89-301257-4.pdf
- สถานีวิทยุกระจายเสียงและวิทยุโทรทัศน์รัฐสภา. (๒๕๖๑, พฤษภาคม ๑๖). คณะกรรมการฯ ปกป้องคุ้มครองสัตว์ สนช. จัดสัมมนา แนวทางการบริหารจัดการปัญหาลิงในพื้นที่วิกฤต ตามยุทธศาสตร์แผนแม่บทจังหวัด ลพบุรีอย่างยั่งยืน. [ออนไลน์]. ค้นเมื่อ ๑๑ กรกฎาคม ๒๕๖๑, จาก สถานีวิทยุกระจายเสียงและวิทยุ โทรทัศน์รัฐสภา เว็บไซต์ : http://www.radioparliament.net/parliament/viewNews. php?nld=9299#.W0b2Utlzbcs
- สำนักข่าวสิ่งแวดล้อม. (๒๕๖๐, กุมภาพันธ์ ๑๗). 'พยัคฆ์ไพร-พญาเสือ-ฉลามขาว' แถลงผลงาน ยึดคืนป่าแล้ว ๔ แสนไร่-ตั้งเป้าปี ๖๐ ลุยรีสอร์ททั่วปท. [ออนไลน์]. ค้นเมื่อ ๑๑ มกราคม ๒๕๖๑, จาก สำนักข่าว สิ่งแวดล้อม เว็บไซต์ : https://greennews.agency/?p=813
- สำนักงานนโยบายและแผนทรัพยากรธรรมชาติและสิ่งแวดล้อม. (ม.ป.ป.). การคุกคาม. [ออนไลน์]. ค้นเมื่อ
 ๑๑ กรกฎาคม ๒๕๖๑, จาก สำนักความหลากหลายทางชีวภาพ สำนักงานนโยบายและแผน
 ทรัพยากรธรรมชาติและสิ่งแวดล้อม เว็บไซต์ : http://chm-thai.onep.go.th/chm/ForestBio/
 inves.html#
- สำนักงานพัฒนาเทคโนโลยีอวกาศและภูมิสารสนเทศ (องค์การมหาชน). (๒๕๖๑). สรุปสถานการณ์ไฟป่าและ หมอกควันด้วยภาพถ่ายจากดาวเทียม ประจำปี พ.ศ. ๒๕๖๐. ข้อมูลประกอบการจัดทำรายงาน สถานการณ์คุณภาพสิ่งแวดล้อม พ.ศ. ๒๕๖๑. จาก สำนักประยุกต์และบริการภูมิสารสนเทศ สำนักงาน พัฒนาเทคโนโลยีอวกาศและภูมิสารสนเทศ (องค์การมหาชน) (ข้อมูลในรูปไฟล์)
- สำนักเลขาธิการนายกรัฐมนตรี. (๒๕๖๐). แผนปฏิบัติการงาช้างแห่งประเทศไทย ปีงบประมาณ พ.ศ. ๒๕๖๑. [ออนไลน์]. ค้นเมื่อ ๑๑ กรกฎาคม ๒๕๖๑, จาก สำนักเลขาธิการนายกรัฐมนตรี เว็บไซต์ : https://cabinet.soc.go.th/soc/Program2-3.jsp?top_serl=99326771

หัวข้อ ๒.๕ ทรัพยากรน้ำ

- กรมควบคุมมลพิษ. (๒๕๖๐). (ร่าง) ยุทธศาสตร์การจัดการคุณภาพน้ำของประเทศไทย (พ.ศ. ๒๕๖๐-๒๕๗๙). [ออนไลน์]. ค้นเมื่อ ๒ กุมภาพันธ์ ๒๕๖๐, จาก กรมควบคุมมลพิษ เว็บไซต์ : http://infofile.pcd.go.th/law/WaterPlan60-79.pdf?CFID=1993842&CFTOKEN=80200935
- กรมชลประทาน. (๒๕๕๘). แผนการบริหารจัดการน้ำและการเพาะปลูกพืชฤดูแล้งในเขตชลประทาน ปี ๒๕๕๘/๖๐. [ออนไลน์]. ค้นเมื่อ ๑๐ เมษายน ๒๕๖๑, จาก สำนักบริหารจัดการน้ำและอุทกวิทยา กรมชลประทาน เว็บไซต์ : http://water.rid.go.th/hydhome/document/2559/20.pdf
- กรมชลประทาน. (๒๕๖๐ก). แผนการบริหารจัดการน้ำและการเพาะปลูกพืชฤดูแล้งในเขตชลประทาน ปี ๒๕๖๐/๖๑. [ออนไลน์]. ค้นเมื่อ ๑๐ เมษายน ๒๕๖๑, จาก ส่วนบริหารจัดการน้ำ สำนักบริหารจัดการน้ำและ อุทกวิทยา กรมชลประทาน เว็บไซต์ : http://water.rid.go.th/hwm/wmoc/planing/dry/manage_water2560-61_editP48.pdf



- กรมชลประทาน. (๒๕๖๐ฃ). *แนวทางการบริหารจัดการน้ำฤดูฝน ปี ๒๕๖๐*. [ออนไลน์]. ค้นเมื่อ ๑๐ เมษายน ๒๕๖๑, จาก สำนักบริหารจัดการน้ำและอุทกวิทยา กรมชลประทาน เว็บไซต์ : http://water.rid.go.th/hydhome/document/2560/5.pdf
- กรมชลประทาน. (๒๕๖๑). อ่างเก็บน้ำทั่วประเทศ. [ออนไลน์]. ค้นเมื่อ ๑๑ พฤษภาคม ๒๕๖๑, จาก กรมชลประทาน เว็บไซต์ : http://app.rid.go.th:88/reservoir/
- กรมทรัพยากรน้ำ. (๒๕๖๐). สรุปผลการป้องกันและบรรเทาสถานการณ์ภัยแล้ง ปีพุทธศักราช ๒๕๕๘-๒๕๖๐. [ออนไลน์]. ค้นเมื่อ ๑๒ เมษายน ๒๕๖๑, จาก กรมทรัพยากรน้ำ เว็บไซต์ : http://mekhala.dwr.go.th/imgbackend/doc_file/document_104526.pdf
- กรมทรัพยากรน้ำบาดาล. (๒๕๖๐). ยุทธศาสตร์บริหารจัดการน้ำบาดาล ระยะ ๒๐ ปี (พ.ศ. ๒๕๖๐-๒๕๗๙). [ออนไลน์]. ค้นเมื่อ ๑๐ เมษายน ๒๕๖๑, จาก กรมทรัพยากรน้ำบาดาล เว็บไซต์ : http://www2.dgr. go.th/broadcast_file/Announces_ Strategic_Plan_2560-2579.pdf
- กรมทรัพยากรน้ำบาดาล. (๒๕๖๑). Ground water situation in Thailand สถานการณ์น้ำบาดาลของ ประเทศไทย. [ออนไลน์]. ค้นเมื่อ ๑๒ กรกฎาคม ๒๕๖๑, จาก ศูนย์เทคโนโลยีสารสนเทศทรัพยากรน้ำ บาดาล กรมทรัพยากรน้ำบาดาล เว็บไซต์ : http://www2.dgr.go.th/3073.html
- กรมป้องกันและบรรเทาสาธารณภัย. (๒๕๕๔). สถิติสถานการณ์สาธารณภัย ประจำปี พ.ศ. ๒๕๕๔ (ระหว่างวันที่ ๑ มกราคม ๓๑ ธันวาคม ๒๕๕๔). [ออนไลน์]. ค้นเมื่อ ๒๑ พฤษภาคม ๒๕๖๑, จาก กรมป้องกันและ บรรเทาสาธารณภัย เว็บไซต์ : http://122.155.1.141/cmsdetail.directing-6.191/5493/menu_ 4469 /2015.2/%E0%B8%AA%E0%B8%96%E0%B8%B4%E0%B8%B4%E0%B8%B4%E0%B8%B4%E0%B8%B4%E0%B8%B3%E0%B8%B2%E0%B8%B2%E0%B8%B2%E0%B8%B3%E0%B8%B3%E0%B8%A0%E0%B8%B1%E0%B8%A2+%E0%B8%9B%E0%B8%B5+2554
- กรมป้องกันและบรรเทาสาธารณภัย. (๒๕๖๐ก). สถิติข้อมูลอุทกภัย. [ออนไลน์]. ค้นเมื่อ ๒๑ พฤษภาคม ๒๕๖๑, จาก กรมป้องกันและบรรเทาสาธารณภัย เว็บไซต์ : http://122.155.1.141/cmsdetail.directing-6. 191/25461/menu_4469/4143.1/%E0%B8%82%E0%B9%89%E0%B8%AD%E0%B8%A1% E0%B8%B9%E0%B8%A5%E0%B8%AA%E0%B8%A3%E0%B8%B8%E0%B8%9B%E0%B8 %AA%E0%B8%96%E0%B8%B2%E0%B8%99%E0%B8%81%E0%B8%B2%E0%B8%A3%E 0%B8%93%E0%B9%8C%E0%B8%AD%E0%B8%B8%E0%B8%97%E0%B8%81%E0%B8% A0%E0%B8%B1%E0%B8%A2
- กรมป้องกันและบรรเทาสาธารณภัย. (๒๕๖๐ข). สถิติข้อมูลสาธารณภัย อุทกภัย ๒๕๕๖-๒๕๖๐. [ออนไลน์]. ค้นเมื่อ ๑๘ สิงหาคม ๒๕๖๑, จาก กรมป้องกันและบรรเทาสาธารณภัย เว็บไซต์ : http://122.155.1.141/cmsdetail.directing-6.191/24529/menu_4469/4052.1/%E0%B8%AD%E0%B8%B8%E0%B8%97%E0%B8%81%E0%B8%A0%E0%B8%B1%E0%B8%A2+2556+-+2560
- กรมอุตุนิยมวิทยา. (๒๕๖๑). *ปริมาณฝนรายเดือนและรายปีของประเทศไทยเปรียบเทียบกับค่าปกติ*. ข้อมูลประกอบ การจัดทำรายงานสถานการณ์คุณภาพสิ่งแวดล้อม พ.ศ. ๒๕๖๑. จาก กองสมุทรศาสตร์ กรมอุตุนิยมวิทยา (ข้อมูลในรูปไฟล์)



- กระทรวงเกษตรและสหกรณ์. (๒๕๖๑). รายงานสถานการณ์ภัยพิบัติด้านการเกษตร วันที่ ๒๕ เมษายน ๒๕๖๑. [ออนไลน์]. ค้นเมื่อ ๒๖ เมษายน ๒๕๖๑, จาก ศูนย์ติดตามและแก้ไขปัญหาภัยพิบัติด้านการเกษตร กระทรวงเกษตรและสหกรณ์ เว็บไซต์ : https://www.moac.go.th/warning-files-401191791061
- กระทรวงทรัพยากรธรรมชาติและสิ่งแวดล้อม. (๒๕๖๐). โครงการระบบกระจายน้ำ. [ออนไลน์]. ค้นเมื่อ ๒๖ เมษายน ๒๕๖๑, จาก กระทรวงทรัพยากรธรรมชาติและสิ่งแวดล้อม เว็บไซต์ : http://www.mnre.go.th/th/news/detail/2506
- คณะกรรมการกำหนดนโยบายและการบริหารจัดการทรัพยากรน้ำ. (๒๕๕๘). แผนยุทธศาสตร์การบริหารจัดการ ทรัพยากรน้ำ. [ออนไลน์]. ค้นเมื่อ ๑๐ เมษายน ๒๕๖๑, จาก คณะกรรมการกำหนดนโยบาย และการบริหารจัดการทรัพยากรน้ำ เว็บไซต์ : http://division.dwr.go.th/bwrpp/phocadownload/60.rar
- คำสั่งหัวหน้าคณะรักษาความสงบแห่งชาติ ที่ ๒/๒๕๖๑. (๒๕๖๑). ราชกิจจานุเบกษา. เล่มที่ ๑๓๕ ตอนพิเศษ ๑๕ ง. หน้า ๒๔. [ออนไลน์]. ค้นเมื่อ ๒๗ มิถุนายน ๒๕๖๑, จาก ราชกิจจานุเบกษา เว็บไซต์ : http://www.ratchakitcha.soc.go.th/DATA/PDF/2561/E/015/24.PDF
- ประกาศสำนักนายกรัฐมนตรี. (๒๕๖๑, ๖ เมษายน). ราชกิจจานุเบกษา. เล่มที่ ๑๓๕ ตอนที่ ๒๔ ก. หน้า ๑. [ออนไลน์]. ค้นเมื่อ ๑๖ มีนาคม ๒๕๖๑, จาก ราชกิจจานุเบกษา เว็บไซต์ : http://www.nesdb. go.th/download/document/SAC/RF_ Plan08.pdf
- สถาบันสารสนเทศทรัพยากรน้ำและการเกษตร (องค์การมหาชน). (๒๕๕๘). สรุปสถานการณ์ช่วงฤดูแล้ง
 ปี ๒๕๕๘/๒๕๕๘ (พฤศจิกายน ๒๕๕๘-เมษายน ๒๕๕๘). [ออนไลน์]. ค้นเมื่อ ๑๐ เมษายน ๒๕๖๑,
 จาก สถาบันสารสนเทศทรัพยากรน้ำและการเกษตร (องค์การมหาชน) เว็บไซต์ : http://www.
 thaiwater.net/current/2016/drought59/drought59.html
- สถาบันสารสนเทศทรัพยากรน้ำและการเกษตร (องค์การมหาชน). (๒๕๖๐). การเปรียบเทียบสถานการณ์น้ำ ปี ๒๕๕๔ และปี ๒๕๖๐. [ออนไลน์]. ค้นเมื่อ ๑๐ เมษายน ๒๕๖๑, จาก สถาบันสารสนเทศทรัพยากร น้ำและการเกษตร (องค์การมหาชน) เว็บไซต์ : http://tiwrmdev.haii.or.th/current/2017/compare2017and2011/compare2017and2011.html

หัวข้อ ๒.๖ ทรัพยากรทางทะเลและชายฝั่ง

- กฎกระทรวงกำหนดให้สัตว์ป่าบางชนิดเป็นสัตว์ป่าคุ้มครอง (ฉบับที่ ๔) พ.ศ. ๒๕๖๑. (๒๕๖๑, ๓ กรกฎาคม). ราชกิจจานุเบกษา. เล่มที่ ๑๓๕ ตอนที่ ๔๖ ก. หน้า ๑๓. [ออนไลน์]. ค้นเมื่อ ๒๘ สิงหาคม ๒๕๖๑, จาก ราชกิจจานุเบกษา เว็บไซต์ : http://www.ratchakitcha.soc.go.th/DATA/PDF/2561/A/046/13.PDF
- กรมทรัพยากรทางทะเลและชายฝั่ง. (๒๕๕๗). รายงานฉบับสมบูรณ์ การสำรวจและจำแนกตัวอย่างขยะทะเล ประเภทไมโครพลาสติก. ค้นเมื่อ ๑๕ สิงหาคม ๒๕๖๑, จาก สถาบันวิจัยและพัฒนาทรัพยากรทางทะเล และป่าชายเลน และคณะเทคโนโลยีทางทะเล มหาวิทยาลัยบูรพา กรมทรัพยากรทางทะเลและชายฝั่ง เว็บไซต์ : https://www.dmcr.go.th/upload/dt/file/file-3095-201705161494905397559.pdf



- กรมทรัพยากรทางทะเลและชายฝั่ง. (๒๕๖๐ก). *สถานภาพป่าชายเลนรายจังหวัด*. [ออนไลน์]. ค้นเมื่อ ๑๒ มกราคม ๒๕๖๑, จาก กรมทรัพยากรทางทะเลและชายฝั่ง เว็บไซต์ : http://marinegiscenter.dmcr.go.th/ km/mangrove_doc05/#.WovMwlrFLcu
- กรมทรัพยากรทางทะเลและชายฝั่ง. (๒๕๖๐ฃ, สิงหาคม ๒๕). *ดำเนินคดีเรือทิ้งสมอในแนวปะการัง เกาะราชาน้อย*ภูเก็ต. [ออนไลน์]. ค้นเมื่อ ๒ พฤษภาคม ๒๕๖๑, จาก กรมทรัพยากรทางทะเลและชายฝั่ง เว็บไซต์ :
 http://www.dmcr.go.th/detailAll/16345/nws/22/
- กรมทรัพยากรทางทะเลและชายฝั่ง. (๒๕๖๐ค, พฤษภาคม ๓). ทช. เร่งตรวจสอบแนวปะการัง จุดเรือเฟอร์รี่เกยตื้น ท่าเรือเกาะพะงัน. [ออนไลน์]. ค้นเมื่อ ๒ พฤษภาคม ๒๕๖๑, จาก กรมทรัพยากรทางทะเลและชายฝั่ง เว็บไซต์ : http://www.dmcr.go.th/detailAll/14464/nws/22/
- กรมทรัพยากรทางทะเลและชายฝั่ง. (๒๕๖๐ง, พฤษภาคม ๒๕). ทช. ให้ข้อมูลกรณีข่าวหนังสือพิมพ์เดลินิวส์ โวยแก็งลักปะการังจานขนาดยักษ์ในถ้ำเวียงแหล่งเที่ยวชื่อดังชุมพร. [ออนไลน์]. ค้นเมื่อ ๒ พฤษภาคม ๒๕๖๑, จาก กรมทรัพยากรทางทะเลและชายฝั่ง เว็บไซต์ : http://www.dmcr.go.th/detailAll/14844/nws/87/
- กรมทรัพยากรทางทะเลและชายฝั่ง. (๒๕๖๐จ). รายงานสถานภาพสัตว์ทะเลหายาก พ.ศ. ๒๕๖๐. [ออนไลน์]. ค้นเมื่อ ๑๒ มกราคม ๒๕๖๑, จาก สถาบันวิจัยและพัฒนาทรัพยากรทางทะเลชายฝั่งและป่าชายเลน กรมทรัพยากรทางทะเลและชายฝั่ง เว็บไซต์: http://dmcrth.dmcr.go.th/attachment/dw/download.php?WP=rUqjMT02qmWZG22DM7y04TyerPMjZT0lqmWZZz1CM5O0hJatrTDo7o3Q
- กรมทรัพยากรทางทะเลและชายฝั่ง. (๒๕๖๑ก). รายละเอียดข้อมูลที่เกี่ยวข้องกับทรัพยากรทางทะเลและชายฝั่ง เพื่อประกอบการจัดทำรายงานสถานการณ์คุณภาพสิ่งแวดล้อม พ.ศ. ๒๕๖๑. ข้อมูลประกอบการจัดทำ รายงานสถานการณ์คุณภาพสิ่งแวดล้อม พ.ศ. ๒๕๖๑. จาก กองแผนงาน กรมทรัพยากรทางทะเล และชายฝั่ง (ข้อมูลในรูปไฟล์)
- กรมทรัพยากรทางทะเลและชายฝั่ง. (๒๕๖๑ข). การศึกษาชนิดและปริมาณขยะลอยน้ำบริเวณปากแม่น้ำในอ่าวไทย ตอนบน. ข้อมูลประกอบการจัดทำรายงานสถานการณ์คุณภาพสิ่งแวดล้อม พ.ศ. ๒๕๖๑. จาก กรมทรัพยากรทางทะเลและชายฝั่ง (ข้อมูลในรูปไฟล์)
- กรมทรัพยากรทางทะเลและชายฝั่ง. (๒๕๖๑ค, มกราคม ๑๐). สถานการณ์สัตว์ทะเลหายากไทย ปี ๒๕๖๐. [ออนไลน์]. ค้นเมื่อ ๑๒ มกราคม ๒๕๖๑, จาก กรมทรัพยากรทางทะเลและชายฝั่ง เว็บไซต์ : https://www.dmcr.go.th/detailAll/19525/nws/16
- กรมทรัพยากรทางทะเลและชายฝั่ง. (๒๕๖๑ง). *ผลกระทบขยะทะเลต่อสัตว์หายาก.* ข้อมูลประกอบการจัดทำ รายงานสถานการณ์คุณภาพสิ่งแวดล้อม พ.ศ. ๒๕๖๑. จาก สถาบันวิจัยและพัฒนาทรัพยากรทางทะเล ชายฝั่งและป่าชายเลน กรมทรัพยากรทางทะเลและชายฝั่ง (ข้อมูลในรูปไฟล์)
- กรมทรัพยากรทางทะเลและชายฝั่ง. (ม.ป.ป.). ภาวะคุกคามต่อระบบนิเวศป่าชายเลน. [ออนไลน์]. ค้นเมื่อ ๑๒ มกราคม ๒๕๖๑, จากเว็บไซต์ : http://km.dmcr.go.th/th/c_11/d_1266
- กรมประมง. (๒๕๕๙). ข้อมูลตัวชี้วัด "ปริมาณการจับสัตว์น้ำต่อหน่วยลงแรงประมง พ.ศ. ๒๕๕๑-๒๕๖๐ (Catch Per Unit Effort : CPUE) ของพื้นที่อ่าวไทยและฝั่งอันดามัน". ค้นเมื่อ ๑๔ พฤษภาคม ๒๕๖๑, จาก สำนักงานนโยบายและแผนทรัพยากรธรรมชาติและสิ่งแวดล้อม เว็บไซต์ : http://www.onep. go.th/env_data/2016/01_33/



- กรมประมง. (๒๕๖๐). รายงานประจำปี ๒๕๕๙. [ออนไลน์]. ค้นเมื่อ ๑๔ พฤษภาคม ๒๕๖๑, จาก กองวิจัยและ พัฒนาประมงทะเล กรมประมง เว็บไซต์ : http://www.fisheries.go.th/marine/FormDownload/ ANNUALREPORT2016.pdf
- กรมประมง. (๒๕๖๑ก). รายละเอียดข้อมูลทรัพยากรทางทะเลและชายฝั่ง. ข้อมูลประกอบการจัดทำรายงาน สถานการณ์คุณภาพสิ่งแวดล้อม พ.ศ. ๒๕๖๑. จาก กองนโยบายและยุทธศาสตร์พัฒนาการประมง กรมประมง (ข้อมูลในรูปไฟล์)
- กรมประมง. (๒๕๖๑ข). สถิติการประมงแห่งประเทศไทย พ.ศ. ๒๕๕๙. [ออนไลน์]. ค้นเมื่อ ๒๗ สิงหาคม ๒๕๖๑, จาก กองนโยบายและยุทธศาสตร์พัฒนาการประมง กรมประมง เว็บไซต์ : https://www.fisheries. go.th/strategy-stat/themeWeb/books/2559/1/yearbook_2559.pdf
- พระราชบัญญัติส่งเสริมการบริหารจัดการทรัพยากรทางทะเลและชายฝั่ง พ.ศ. ๒๕๕๘. (๒๕๕๘, ๒๖ มีนาคม). ราชกิจจานุเบกษา. เล่มที่ ๑๓๒ ตอนที่ ๒๑ ก. หน้า ๔๙. [ออนไลน์]. ค้นเมื่อ ๑๐ มกราคม ๒๕๖๑, จาก ราชกิจจานุเบกษา เว็บไซต์ : http://www.dmcr.go.th/attachment/cms/download.php?WP= pTAgo3qxGR9gxTr5qBOcn3tzpQSgA3p3GQEgG2rDqYyc4Uux
- Cole, M., Lindeque, P., Halsband, C., Galloway, T.S. (2011). *Microplastics as contaminants in the marine environment*: A review Marine Pollution Bulletin 62, 2588-2597.

หัวข้อ ๒.๗ ความหลากหลายทางชีวภาพ

- กรมทรัพยากรทางทะเลและชายฝั่ง. (๒๕๖๐). *รายงานผลการปฏิบัติงาน ประจำปิงบประมาณ พ.ศ. ๒๕๖๐*. [ออนไลน์]. ค้นเมื่อ ๑๔ มิถุนายน ๒๕๖๑, จาก สำนักอนุรักษ์ทรัพยากรป่าชายเลน กรมทรัพยากรทาง ทะเลและชายฝั่ง เว็บไซต์ : http://www.dmcr.go.th/detailLib/3419/
- กรมประมง. (๒๕๖๐, พฤศจิกายน ๒๙). กรมประมง ยันเอเลี่ยนสปีชี่ส์ ทำลายสัตว์น้ำและระบบนิเวศน์แหล่งน้ำไทย จะเลี้ยงต้องขออนุญาต หากเจอลักลอบพร้อมปรับหนัก จับจริง. [ออนไลน์]. ค้นเมื่อ ๑๓ กรกฎาคม ๒๕๖๑, จาก กรมประมง เว็บไซต์ : https://www4.fisheries.go.th/index.php/dof/activity_item/1361
- กรมพัฒนาที่ดิน. (๒๕๖๑). การใช้ที่ดินประเทศไทย พ.ศ. ๒๕๕๘-๒๕๕๘. ข้อมูลประกอบการจัดทำรายงาน สถานการณ์คุณภาพสิ่งแวดล้อม พ.ศ. ๒๕๖๑. จาก กองนโยบายและแผนการใช้ที่ดิน กรมพัฒนาที่ดิน (ข้อมูลในรูปไฟล์)
- กรมอุทยานแห่งชาติ สัตว์ป่า และพันธุ์พืช. (๒๕๖๐, พฤศจิกายน ๑๗). ๑๘ พฤศจิกายน ๒๕๖๐ รองปลัดกระทรวง ทรัพยากรธรรมชาติและสิ่งแวดล้อมเปิดตัวโครงการอนุรักษ์ถิ่นที่อยู่อาศัยของชนิดพันธุ์พืชและสัตว์ที่มี ความสำคัญระดับโลกในพื้นที่ภาคการผลิต "พลับพลึงธาร" จังหวัดระนอง. [ออนไลน์]. ค้นเมื่อ ๓ พฤษภาคม ๒๕๖๑, จาก ส่วนประชาสัมพันธ์และเผยแพร่ กรมอุทยานแห่งชาติ สัตว์ป่า และพันธุ์พืช เว็บไซต์ : http://portal.dnp.go.th/Content?contentId=5360
- สำนักงานนโยบายและแผนทรัพยากรธรรมชาติและสิ่งแวดล้อม. (๒๕๕๒). ประเภทพื้นที่ชุ่มน้ำ. [ออนไลน์]. ค้นเมื่อ ๑๔ มิถุนายน ๒๕๖๑, จาก สำนักงานนโยบายและแผนทรัพยากรธรรมชาติและสิ่งแวดล้อม เว็บไซต์ : http://wetland.onep.go.th/w_type.html



- สำนักงานนโยบายและแผนทรัพยากรธรรมชาติและสิ่งแวดล้อม. (๒๕๕๘). รายงานฉบับสมบูรณ์ โครงการ เพิ่มประสิทธิภาพการจัดการพื้นที่ชุ่มน้ำของประเทศไทย. [ออนไลน์]. ค้นเมื่อ ๓ พฤษภาคม ๒๕๖๑, จาก สำนักงานนโยบายและแผนทรัพยากรธรรมชาติและสิ่งแวดล้อม เว็บไซต์ : http://wetland.onep. go.th/pdf/report/2558/1%20final%20report%202558.pdf
- สำนักงานนโยบายและแผนทรัพยากรธรรมชาติและสิ่งแวดล้อม. (๒๕๖๐ก). *นโยบายและแผนการส่งเสริมและรักษา* คุณภาพสิ่งแวดล้อมแห่งชาติ พ.ศ. ๒๕๖๐-๒๕๗๙. [ออนไลน์]. ค้นเมื่อ ๓ พฤษภาคม ๒๕๖๑, จาก สำนักงานนโยบายและแผนทรัพยากรธรรมชาติและสิ่งแวดล้อม เว็บไซต์ : http://www.oic.go.th/FILEWEB/CABINFOCENTER6/DRAWER016/GENERAL/DATA0000/00000163.PDF
- สำนักงานนโยบายและแผนทรัพยากรธรรมชาติและสิ่งแวดล้อม. (๒๕๖๐ฃ). สรุปชนิดพันธุ์ที่ถูกคุกคามของ ประเทศไทย: สัตว์มีกระดูกสันหลัง. จาก สำนักงานนโยบายและแผนทรัพยากรธรรมชาติและ สิ่งแวดล้อม. กรุงเทพมหานคร : บริษัท เท็กซ์ แอนด์ เจอร์นัล พับลิเคชั่น จำกัด.
- สำนักงานนโยบายและแผนทรัพยากรธรรมชาติและสิ่งแวดล้อม. (๒๕๖๐ค). ชนิดพันธุ์ต่างถิ่นที่ควรป้องกัน ควบคุม
 และกำจัดของประเทศไทย. [ออนไลน์]. ค้นเมื่อ ๓ พฤษภาคม ๒๕๖๑, จาก สำนักงานนโยบายและแผน
 ทรัพยากรธรรมชาติและสิ่งแวดล้อม เว็บไซต์ : http://chm-thai.onep.go.th/chm/alien/ias/
 index.html
- สำนักงานนโยบายและแผนทรัพยากรธรรมชาติและสิ่งแวดล้อม. (๒๕๖๐ง, มิถุนายน ๑๕). การประชุมเพื่อขับเคลื่อน การดำเนินงานของประเทศไทยจากผลการประชุมสมัชชาภาคือนุสัญญาว่า ด้วยความหลากหลาย ทางชีวภาพ สมัยที่ ๑๓ และการประชุมที่เกี่ยวข้อง. [ออนไลน์]. ค้นเมื่อ ๓ พฤษภาคม ๒๕๖๑, จาก สำนักงานนโยบายและแผนทรัพยากรธรรมชาติและสิ่งแวดล้อม เว็บไซต์ : http://www.onep.go.th/topics/33603
- สำนักงานนโยบายและแผนทรัพยากรธรรมชาติและสิ่งแวดล้อม. (๒๕๖๐๑). *แผนปฏิบัติการจัดการความหลากหลาย* ทางชีวภาพ พ.ศ. ๒๕๖๐-๒๕๖๔. จาก สำนักงานนโยบายและแผนทรัพยากรธรรมชาติและสิ่งแวดล้อม เว็บไซต์: http://www.onep.go.th/wp-content/uploads/3.3-Action-plan-biodiversity-2560-2564.pdf
- สำนักงานนโยบายและแผนทรัพยากรธรรมชาติและสิ่งแวดล้อม. (๒๕๖๐ฉ). โครงการติดตามประเมินผลสัมฤทธิ์ การดำเนินงานตามแผนปฏิบัติการจัดการความหลากหลายทางชีวภาพ พ.ศ. ๒๕๕๘-๒๕๕๙ เพื่อ รองรับการขับเคลื่อนแผนแม่บทบูรณาการจัดการความหลากหลายทางชีวภาพ พ.ศ. ๒๕๕๘-๒๕๖๔. จาก สำนักติดตามประเมินผลสิ่งแวดล้อม สำนักงานนโยบายและแผนทรัพยากรธรรมชาติและ สิ่งแวดล้อม. กรุงเทพมหานคร : วสุถ่ายเอกสาร.
- สำนักงานนโยบายและแผนทรัพยากรธรรมชาติและสิ่งแวดล้อม. (๒๕๖๑). ความหลากหลายทางชีวภาพ. ข้อมูล ประกอบการจัดทำรายงานสถานการณ์คุณภาพสิ่งแวดล้อม พ.ศ. ๒๕๖๑. จาก กองประสานการจัดการ ทรัพยากรธรรมชาติและสิ่งแวดล้อม สำนักงานนโยบายและแผนทรัพยากรธรรมชาติและสิ่งแวดล้อม (ข้อมูลในรูปไฟล์)



- สำนักเลขาธิการคณะรัฐมนตรี. (๒๕๖๑). ขอทบทวนมติคณะรัฐมนตรีเมื่อวันที่ ๒๘ เมษายน ๒๕๕๒ เพื่อปรับปรุง
 มาตรการป้องกัน ควบคุม และกำจัดชนิดพันุ์ต่างถิ่น. [ออนไลน์]. ค้นเมื่อ ๓ พฤษภาคม ๒๕๖๑, จาก
 กองพัฒนายุทธศาสตร์และติดตามนโยบายพิเศษ สำนักเลขาธิการคณะรัฐมนตรี เว็บไซต์ : http://
 www.cabinet.soc.go.th/doc_image/2561/9932770213.pdf
- Office of Natural Resources and Environmental Policy and Planning. (2015). *Thailand: National Report on the Implementation of the Convention on Biological Diversity*. Office of Natural Resources and Environmental Policy and Planning. Bangkok: Integrated Promotion Technology co., Ltd.

หัวข้อ ๒.๘ สถานการณ์มลพิษ

- กรมควบคุมมลพิษ. (๒๕๖๐ก). รายงานสถานการณ์สถานที่กำจัดขยะมูลฝอยชุมชนของประเทศไทย ปี พ.ศ. ๒๕๕๙. [ออนไลน์]. ค้นเมื่อ ๒๘ สิงหาคม ๒๕๖๑, จาก สำนักจัดการกากของเสียและสารอันตราย กรมควบคุม มลพิษ เว็บไซต์ : http://infofile.pcd.go.th/waste/wsthaz_annual59.pdf?CFID=1237071&CFTO KEN=59583383
- กรมควบคุมมลพิษ. (๒๕๖๐ฃ). รายงานผลการดำเนินงานโครงการเมืองสวยใส ไร้มลพิษ (Clean & Green City)
 ประจำปังบประมาณ พ.ศ. ๒๕๖๐. [ออนไลน์]. ค้นเมื่อ ๒๐ กุมภาพันธ์ ๒๕๖๑, จาก สำนักจัดการกาก
 ของเสียและสารอันตราย กรมควบคุมมลพิษ เว็บไซต์ : http://infofile.pcd.go.th/waste/
 CleanGreenCity60.pdf?CFID=1697328&CFTOKEN=45966529
- กรมควบคุมมลพิษ. (๒๕๖๑ก). ภาคผนวก ข้อมูลสถานการณ์มลพิษของประเทศไทย ปี ๒๕๖๐ เดือนกรกฎาคม ๒๕๖๑. ข้อมูลประกอบการจัดทำรายงานสถานการณ์คุณภาพสิ่งแวดล้อม พ.ศ. ๒๕๖๑, จาก กองแผน งานและประเมินผล กรมควบคุมมลพิษ (ข้อมูลในรูปไฟล์)
- กรมควบคุมมลพิษ. (๒๕๖๑ข, กุมภาพันธ์ ๑๕). ทส. ผนึกกำลังภาครัฐ ท้องถิ่นและประชาชนร่วมป้องกันและแก้ไข ปัญหาฝุ่นละออง PM ๒.๕ ใน กทม. [ออนไลน์]. ค้นเมื่อ ๒๐ กุมภาพันธ์ ๒๕๖๑, จาก กรมควบคุม มลพิษ. เว็บไซต์ : http://www.pcd.go.th/Public/News/GetNewsThai.cfm?task=lt2018&id=17915
- กรมควบคุมมลพิษ. (๒๕๖๑ค, มิถุนายน ๑๑). *แหล่งกำเนิดมลพิษริมคลองแม่ข่า ร้อยละ ๕๓ ระบายน้ำทิ้งเกิน*มาตรฐาน. [ออนไลน์]. ค้นเมื่อ ๑๖ สิงหาคม ๒๕๖๑, จาก กรมควบคุมมลพิษ. เว็บไซต์ : http://www.
 pcd.go.th/Public/News/GetNewsThai.cfm?task=lt2016&id=18128
- กรมควบคุมมลพิษ. (๒๕๖๑ง). รายงานสถานการณ์สถานที่กำจัดขยะมูลฝอยชุมชนของประเทศไทย ปี พ.ศ. ๒๕๖๐. [ออนไลน์]. ค้นเมื่อ ๒๘ สิงหาคม ๒๕๖๑, จาก สำนักจัดการกากของเสียและสารอันตราย กรมควบคุม มลพิษ เว็บไซต์ : http://www.pcd.go.th/Info_serv/File/WasteSociety60.pdf
- กรมควบคุมมลพิษ. (๒๕๖๑จ). ความก้าวหน้าการดำเนินงานที่เกี่ยวข้องกับมาตรการการจัดการขยะอิเล็กทรอนิกส์
 และเศษพลาสติกนำเข้าจากต่างประเทศ. ข้อมูลประกอบการจัดทำรายงานคุณภาพสิ่งแวดล้อม
 พ.ศ. ๒๕๖๑. จาก กองแผนงานและประเมินผล กรมควบคุมมลพิษ (ข้อมูลในรูปไฟล์).
- กรมควบคุมมลพิษ. (๒๕๖๑ฉ). ข้อมูลการจัดการขยะมูลฝอยติดเชื้อ. [ออนไลน์]. ค้นเมื่อ ๑๖ สิงหาคม ๒๕๖๑, จาก กรมควบคุมมลพิษ เว็บไซต์ : http://www.pcd.go.th/info_serv/waste_infectious.htm

- กรมควบคุมมลพิษ. (ม.ป.ป.). *เกร็ดความรู้เรื่องมลพิษทางเสียง*. [ออนไลน์]. ค้นเมื่อ ๑๕ สิงหาคม ๒๕๖๑, จาก กรมควบคุมมลพิษ เว็บไซต์ : http://www.pcd.go.th/info_serv/air_noise.htm#top
- กรมควบคุมโรค. (๒๕๕๙). รายงานสถานการณ์โรคและภัยสุขภาพจากการประกอบอาชีพและสิ่งแวดล้อม ปี ๒๕๕๙.
 [ออนไลน์]. ค้นเมื่อ ๑๗ พฤษภาคม ๒๕๖๑, จาก สำนักโรคจากการประกอบอาชีพและสิ่งแวดล้อม กรมควบคุมโรค เว็บไซต์ : http://envocc.ddc.moph.go.th/uploads/situation/01_envocc_ situation_59.pdf
- กรมควบคุมโรค. (๒๕๖๐). รายงานการเฝ้าระวังสถานการณ์อุบัติภัยสารเคมี. ปีงบประมาณ พ.ศ. ๒๕๖๐ [ออนไลน์].
 ค้นเมื่อ ๑๗ พฤษภาคม ๒๕๖๑, จาก สำนักโรคจากการประกอบอาชีพและสิ่งแวดล้อม กรมควบคุมโรค
 เว็บไซต์ : http://envocc.ddc.moph.go.th/uploads/situation/Chemical%20accident2560.pdf
- กรมควบคุมโรค. (๒๕๖๑). รายงานประจำปี พ.ศ. ๒๕๖๐ สำนักโรคจากการประกอบอาชีพและสิ่งแวดล้อม. จาก สำนักโรคจากการประกอบอาชีพและสิ่งแวดล้อม กรมควบคุมโรค. นนทบุรี : สำนักพิมพ์อักษรกราฟฟิค แอนด์ดีไซน์.
- กรมทรัพยากรน้ำบาดาล. (๒๕๖๐ก). รายงานประจำปี ๒๕๖๐ กรมทรัพยากรนน้ำบาดาล. [ออนไลน์]. ค้นเมื่อ ๒๐ มีนาคม ๒๕๖๑, จาก กรมทรัพยากรน้ำบาดาล เว็บไซต์ : http://www2.dgr.go.th/broadcast_ file/18052561_Report_2560.pdf
- กรมทรัพยากรน้ำบาดาล. (๒๕๖๐ข). *กรมทรัพยากรน้ำบาดาลจัดประชุมเชิงปฏิบัติการการจัดทำยุทธศาสตร์* การบริหารจัดการทรัพยากรน้ำบาดาลอย่างยั่งยืนโดยการมีส่วนร่วมของเครือข่ายผู้ใช้น้ำ. [ออนไลน์]. ค้นเมื่อ ๒๘ สิงหาคม ๒๕๖๑, จาก กรมทรัพยากรน้ำบาดาล เว็บไซต์ : https://goo.gl/ohtcp6
- กรมทรัพยากรน้ำบาดาล. (๒๕๖๑). คุณภาพน้ำบาดาล. ข้อมูลประกอบการจัดทำรายงานสถานการณ์คุณภาพ สิ่งแวดล้อม พ.ศ. ๒๕๖๑. จาก สำนักอนุรักษ์และฟื้นฟูทรัพยากรน้ำบาดาล กรมทรัพยากรน้ำบาดาล (ข้อมูลในรูปไฟล์)
- กรมโรงงานอุตสาหกรรม. (๒๕๖๐). โ*ครงการขอรับการตรวจประเมินเพื่อการรับรองอุตสาหกรรมสีเขียว.* [ออนไลน์]. ค้นเมื่อ ๒๐ กุมภาพันธ์ ๒๕๖๑, จาก สำนักเทคโนโลยีน้ำและสิ่งแวดล้อมโรงงาน กรมโรงงาน อุตสาหกรรม เว็บไซต์ : http://greenindustry.diw.go.th/
- กรมส่งเสริมการปกครองท้องถิ่นและกรมควบคุมมลพิษ. (๒๕๕๘). *แผนปฏิบัติการ "ประเทศไทย ไร้ขยะ"* ตามแนวทาง "ประชารัฐ" ระยะ ๑ ปี (พ.ศ. ๒๕๕๘-๒๕๖๐). [ออนไลน์]. ค้นเมื่อ ๒๐ กุมภาพันธ์ ๒๕๖๑, จาก กรมส่งเสริมการปกครองท้องถิ่นและกรมควบคุมมลพิษ. เว็บไซต์ : http://infofile.pcd.go.th/waste/ThaiPlanswithoutWaste.pdf?CFID=1194326&CFTOKEN=17417901
- กรมส่งเสริมคุณภาพสิ่งแวดล้อม. (๒๕๕๘). คลังความรู้ ดินและการใช้ที่ดิน : ทำไม ! ต้องให้ความสำคัญกับปัญหา การปนเปื้อนของสารอันตรายในดินและน้ำใต้ดิน. [ออนไลน์]. ค้นเมื่อ ๒๕ มีนาคม ๒๕๖๑, จาก กรมส่งเสริมคุณภาพสิ่งแวดล้อม เว็บไซต์ : https://goo.gl/9r5283



- กรมส่งเสริมคุณภาพสิ่งแวดล้อม. (๒๕๖๑, กุมภาพันธ์ ๑๓). สส.ร่วมลงนามบันทึกความร่วมมือ (MOU) การเลิกใช้ พลาสติกหุ้มฝาขวดน้ำดื่ม (No Plastic Bottle Cap Seal). [ออนไลน์]. ค้นเมื่อ ๒๕ มีนาคม ๒๕๖๑, จาก กรมส่งเสริมคุณภาพสิ่งแวดล้อม เว็บไซต์ : http://www.deqp.go.th/service-portal/news-system/news-detail/?id=212398
- กรมอนามัย. (๒๕๖๑). (ร่าง) แผนปฏิบัติการการจัดการมูลฝอยติดเชื้อ พ.ศ. ๒๕๖๒-๒๕๖๔. [ออนไลน์]. ค้นเมื่อ ๑๕ สิงหาคม ๒๕๖๑, จาก กรมอนามัย เว็บไซต์ : http://env.anamai.moph.go.th/ewtadmin/ewt/env/download/meeting/2561/130661/draft_actionplanIW62-64.pdf
- กรมอนามัยและกรมควบคุมโรค. (๒๕๕๘). *แนวทางการเฝ้าระวังพื้นที่เสี่ยงจากมลพิษทางอากาศ กรณีฝุ่นละออง ขนาดเล็ก.* พิมพ์ครั้งที่ ๒. จาก กองประเมินผลกระทบต่อสุขภาพ กรมอนามัย. กรุงเทพฯ: โรงพิมพ์ ชุมนุมสหกรณ์การเกษตรแห่งประเทศไทย จำกัด.
- กรุงเทพมหานคร. (๒๕๖๑). *ข้อคิดเห็นต่อร่างรายงานสถานการณ์คุณภาพสิ่งแวดล้อม พ.ศ. ๒๕๖๑.* ข้อมูลประกอบ การจัดทำรายงานสถานการณ์คุณภาพสิ่งแวดล้อม พ.ศ. ๒๕๖๑. จาก สำนักสิ่งแวดล้อม กรุงเทพมหานคร (ข้อมูลในรูปไฟล์)
- มหาวิทยาลัยเกษตรศาสตร์. (ม.ป.ป.). ลดเสียงลดอันตราย. [ออนไลน์]. ค้นเมื่อ ๒๐ มีนาคม ๒๕๖๑, จาก มหาวิทยาลัยเกษตรศาสตร์ เว็บไซต์ : https://web.ku.ac.th/schoolnet/snet6/envi3/soundpol/soundpol.htm
- สำนักงานกองทุนสนับสนุนการวิจัย. (๒๕๖๑, กุมภาพันธ์ ๑๔). เปิดผลวิจัย ทะเลไทยกำลังเผชิญคลื่นปัญหาถาโถม ชายฝั่งกัดเซาะ สัตว์น้ำลดลง ขยะทะเลเพิ่มจำนวน. [ออนไลน์]. ค้นเมื่อ ๑๗ พฤษภาคม ๒๕๖๑, จาก สำนักงานกองทุนสนับสนุนการวิจัย เว็บไซต์ : https://www.trf.or.th/trf-events-activities/11824-trf-dmcr-and-onsc-collaboration-for-maintaining-the-national-marine-interest-and-security
- สำนักงานนโยบายและแผนทรัพยากรธรรมชาติและสิ่งแวดล้อม. (๒๕๖๐, ตุลาคม ๓). ๓ ตุลาคม ๒๕๖๐ สั่งปิด ๔๕ วันโรงงานเอทานอลทำน้ำเสียท่วม ๒ หมู่บ้าน. [ออนไลน์]. ค้นเมื่อ ๑๗ พฤษภาคม ๒๕๖๑, จาก สำนักงานนโยบายและแผนทรัพยากรธรรมชาติและสิ่งแวดล้อม เว็บไซต์ : http://www.onep.go.th/topics/37032
- สำนักงานเศรษฐกิจการเกษตร. (๒๕๖๑). ปริมาณและมูลค่าการนำเข้าวัตถุอันตรายทางการเกษตร ปี ๒๕๕๔-๒๕๖๐. [ออนไลน์]. ค้นเมื่อ ๑๑ กรกฎาคม ๒๕๖๑, จาก สำนักงานเศรษฐกิจการเกษตร เว็บไซต์ : http://oldweb.oae.go.th/economicdata/pesticides.html

หัวข้อ ๒.๙ สิ่งแวดล้อมชุมชน

- กรมการปกครอง. (๒๕๖๑). จำนวนประชากรจากการทะเบียนและร้อยละของผู้อยู่ในเขตเมือง จำแนกเป็นรายภาค พ.ศ. ๒๕๕๑-๒๕๖๐. [ออนไลน์]. ค้นเมื่อ ๒๑ พฤษภาคม ๒๕๖๑, จาก กรมการปกครอง เว็บไซต์ : http://statibbi.nso.go.th/staticreport/Page/sector/TH/report/sector_01_32_TH_.xlsx
- กรมควบคุมมลพิษ. (๒๕๖๐ก). รายงานสถานการณ์มลพิษของประเทศไทย ปี ๒๕๕๙. [ออนไลน์]. ค้นเมื่อ ๒๑ พฤษภาคม ๒๕๖๑, จาก กรมควบคุมมลพิษ เว็บไซต์ : http://infofile.pcd.go.th/mgt/Thailand_state pollution2017%20Thai.pdf?CFID=1181979&CFTOKEN=31188784



- กรมควบคุมมลพิษ. (๒๕๖๐ข). รายงานผลการดำเนินงานโครงการเมืองสวยใส ไร้มลพิษ (Clean & Green City)

 ประจำปังบประมาณ พ.ศ. ๒๕๖๐. [ออนไลน์]. ค้นเมื่อ ๒๐ กุมภาพันธ์ ๒๕๖๑, จาก สำนักจัดการ
 กากของเสียและสารอันตราย กรมควบคุมมลพิษ เว็บไซต์ : http://infofile.pcd.go.th/waste/

 CleanGreenCity60.pdf?CFID=1697328&CFTOKEN=45966529
- กรมควบคุมมลพิษ. (๒๕๖๑). ภาคผนวก ข้อมูลสถานการณ์มลพิษของประเทศไทย ปี ๒๕๖๐ เดือนกรกฎาคม ๒๕๖๑. ข้อมูลประกอบการจัดทำรายงานสถานการณ์คุณภาพสิ่งแวดล้อม พ.ศ. ๒๕๖๑. จาก กองแผนงานและประเมินผล กรมควบคุมมลพิษ (ข้อมูลในรูปไฟล์)
- กรมส่งเสริมการปกครองท้องถิ่น. (๒๕๖๐). *สรุปข้อมูล อปท ทั่วประเทศ.* [ออนไลน์]. ค้นเมื่อ ๒๑ พฤษภาคม ๒๕๖๑, จาก กองกฎหมายและระเบียบท้องถิ่น กรมส่งเสริมการปกครองท้องถิ่น เว็บไซต์ : http://www.dla. go.th/work/abt/
- กรมส่งเสริมคุณภาพสิ่งแวดล้อม. (๒๕๖๑, กุมภาพันธ์ ๑๓). สส. ร่วมลงนามบันทึกความร่วมมือ (MOU) การเลิกใช้ พลาสติกหุ้มฝาขวดน้ำดื่ม (No Plastic Bottle Cap Seal). [ออนไลน์]. ค้นเมื่อ ๒๕ มีนาคม ๒๕๖๑, จาก กรมส่งเสริมคุณภาพสิ่งแวดล้อม เว็บไซต์ : http://www.deqp.go.th/service-portal/news-system/news-detail/?id=212398
- กระทรวงดิจิทัลเพื่อเศรษฐกิจและสังคม. (๒๕๖๐). แผนปฏิบัติการวาระแห่งชาติ: การพัฒนาเมืองอัจฉริยะ (smart city). [ออนไลน์]. ค้นเมื่อ ๒๒ พฤษภาคม ๒๕๖๑, จาก กระทรวงดิจิทัลเพื่อเศรษฐกิจและสังคม เว็บไซต์ : https://bit.ly/2KJhr3J
- กรุงเทพมหานคร. (๒๕๖๐, กันยายน ๒๖). *เปิดตัวผังเมืองรวมกทม. ฉบับปรับปรุง ครั้งที่ 4 : กรุงเทพฯ เมืองสร้าง* "สุข". [ออนไลน์]. ค้นเมื่อ ๒๒ พฤษภาคม ๒๕๖๑, จาก กรุงเทพมหานคร เว็บไซต์ : http://www. prbangkok.com/index.php/2017-06-19-08-16-07/executives/1644-4-8
- กรุงเทพมหานคร. (๒๕๖๑ก). *จำนวนชุมชนแออัดในกรุงเทพมหานคร ๒๕๖๐*. ข้อมูลประกอบการจัดทำรายงาน สถานการณ์คุณภาพสิ่งแวดล้อม พ.ศ. ๒๕๖๑. จาก สำนักพัฒนาสังคม กรุงเทพมหานคร (ข้อมูล ในรูปไฟล์)
- กรุงเทพมหานคร. (๒๕๖๑ข). จำนวนและสัดส่วนพื้นที่สีเขียวในกรุงเทพมหานคร ๒๕๖๐. ข้อมูลประกอบการจัดทำ รายงานสถานการณ์คุณภาพสิ่งแวดล้อม พ.ศ. ๒๕๖๑. จาก สำนักสิ่งแวดล้อม กรุงเทพมหานคร (ข้อมูล ในรูปไฟล์)
- กรุงเทพมหานคร. (๒๕๖๑ค). พื้นที่สีเขียวเพื่อสภาพแวดล้อมที่ดีของ กรุงเทพมหานคร. [ออนไลน์]. ค้นเมื่อ ๑๑ กรกฎาคม ๒๕๖๑, จาก กรุงเทพมหานคร เว็บไซต์ : http://203.155.220.118/green-parks-admin/reports/chartbygardentype_parks9.php
- วิล์ลญา สงค์อิ่ม และรุจิโรจน์ อนามบุตร. (๒๕๕๘). "ผลกระทบทางสายตาของอาคารสูงเพื่อการอยู่อาศัยที่มีต่อวัด ในบริเวณกรุงเทพมหานคร." Veridian E-Journal, Silpakorn University. ปีที่ 8 ฉบับที่ 2 : 3024-3041.



- สำนักงานการตรวจเงินแผ่นดิน. (๒๕๖๐). คตง.ชี้การบังคับใช้ กม. ควบคุมอาคารเขตกรุงเทพฯ อาคารสูง
 ป้ายโฆษณา หลายแห่งยังปฏิบัติไม่ถูกต้อง. [ออนไลน์]. ค้นเมื่อ ๒๑ พฤษภาคม ๒๕๖๑, จาก สำนักงาน
 การตรวจเงินแผ่นดิน เว็บไซต์ : http://www.oag.go.th/th/คตงชี้การบังคับใช้-กมควบคุมอาคารเขต
 กรุงเทพฯ
- สำนักงานนโยบายและแผนทรัพยากรธรรมชาติและสิ่งแวดล้อม. (๒๕๖๐ก). มาตรฐานอัตราส่วนพื้นที่สีเขียวสำหรับ ชุมชนเมืองในประเทศไทย. [ออนไลน์]. ค้นเมื่อ ๑๑ กรกฎาคม ๒๕๖๑, จาก สำนักสิ่งแวดล้อมชุมชน และพื้นที่เฉพาะ สำนักงานนโยบายและแผนทรัพยากรธรรมชาติและสิ่งแวดล้อม เว็บไซต์ : http://www.onep.go.th/wp-content/uploads/handbook-green-city01.pdf
- สำนักงานนโยบายและแผนทรัพยากรธรรมชาติและสิ่งแวดล้อม. (๒๕๖๐ฃ, เมษายน ๔). ๔ เมษายน ๒๕๖๐ กทม. ดัน "ปลูกต้นไม้ลดหย่อนภาษี" กู้วิกฤตพื้นที่สีเขียว. [ออนไลน์]. ค้นเมื่อ ๑ กรกฎาคม ๒๕๖๑, จาก สำนักงานนโยบายและแผนทรัพยากรธรรมชาติและสิ่งแวดล้อม เว็บไซต์ : http://www.onep.go.th/topics/31468
- สำนักงานนโยบายและแผนทรัพยากรธรรมชาติและสิ่งแวดล้อม. (๒๕๖๐ค). เอกสารประกอบการประชุมรับฟัง ความคิดเห็นต่อร่างมาตรฐานคุณภาพสิ่งแวดล้อมและแนวทางการจัดการสิ่งแวดล้อมเมืองและชุมชน อย่างยั่งยืน "โครงการจัดการสิ่งแวดล้อมเมืองและชุมชนอย่างยั่งยืน". [ออนไลน์]. ค้นเมื่อ ๒๒ พฤษภาคม ๒๕๖๐, จาก สำนักงานนโยบายและแผนทรัพยากรธรรมชาติและสิ่งแวดล้อม เว็บไซต์ : http://www.onep.go.th/eurban/images/urban/159-095-ONEP-Livable-City_PH-Document-Ver06-to-ONEP_2017-09-06.pdf
- สำนักงานนโยบายและแผนทรัพยากรธรรมชาติและสิ่งแวดล้อม. (๒๕๖๑ก). จำนวนและสัดส่วนพื้นที่สีเขียว
 ของชุมชนในเขตเทศบาลนคร พ.ศ. ๒๕๕๑-๒๕๖๑. ข้อมูลประกอบการจัดทำรายงานสถานการณ์
 คุณภาพสิ่งแวดล้อม พ.ศ. ๒๕๖๑. จาก กองสิ่งแวดล้อมชุมชนและพื้นที่เฉพาะ สำนักงานนโยบายและ
 แผนทรัพยากรธรรมชาติและสิ่งแวดล้อม (ข้อมูลในรูปไฟล์)
- สำนักงานนโยบายและแผนทรัพยากรธรรมชาติและสิ่งแวดล้อม. (๒๕๖๑ข). การดำเนินงานด้านพื้นที่สีเขียว. ข้อมูล ประกอบการจัดทำรายงานสถานการณ์คุณภาพสิ่งแวดล้อม พ.ศ. ๒๕๖๑. จาก กองสิ่งแวดล้อมชุมชน และพื้นที่เฉพาะ สำนักงานนโยบายและแผนทรัพยากรธรรมชาติและสิ่งแวดล้อม (ข้อมูลในรูปไฟล์)
- สำนักงานนโยบายและแผนทรัพยากรธรรมชาติและสิ่งแวดล้อม. (๒๕๖๑ค). การดำเนินงานด้านการจัดการ สิ่งแวดล้อมภูมิทัศน์. ข้อมูลประกอบการจัดทำรายงานสถานการณ์คุณภาพสิ่งแวดล้อม พ.ศ. ๒๕๖๑. จาก กองสิ่งแวดล้อมชุมชนและพื้นที่เฉพาะ สำนักงานนโยบายและแผนทรัพยากรธรรมชาติและ สิ่งแวดล้อม (ข้อมูลในรูปไฟล์)
- สำนักงานนโยบายและแผนทรัพยากรธรรมชาติและสิ่งแวดล้อม. (๒๕๖๑ง). การดำเนินงานภายใต้คณะทำงาน อาเซียนด้านสิ่งแวดล้อมเมืองที่ยั่งยืน พ.ศ. ๒๕๖๐-๒๕๖๑. ข้อมูลประกอบการจัดทำรายงาน สถานการณ์คุณภาพสิ่งแวดล้อม พ.ศ. ๒๕๖๑. จาก กองสิ่งแวดล้อมชุมชนและพื้นที่เฉพาะ สำนักงาน นโยบายและแผนทรัพยากรธรรมชาติและสิ่งแวดล้อม (ข้อมูลในรูปไฟล์)

- สำนักงานนโยบายและแผนทรัพยากรธรรมชาติและสิ่งแวดล้อม. (๒๕๖๑จ). กิจกรรมพัฒนาสิ่งแวดล้อมเมือง
 และชุมชน. ข้อมูลประกอบการจัดทำรายงานสถานการณ์คุณภาพสิ่งแวดล้อม พ.ศ. ๒๕๖๑. จาก
 กองสิ่งแวดล้อมชุมชนและพื้นที่เฉพาะ สำนักงานนโยบายและแผนทรัพยากรธรรมชาติและสิ่งแวดล้อม
 (เอกสารอัดสำเนา)
- สำนักงานนโยบายและแผนทรัพยากรธรรมชาติและสิ่งแวดล้อม. (๒๕๖๑ฉ). การดำเนินการประกาศเขตพื้นที่ คุ้มครองสิ่งแวดล้อมที่บังคับใช้อยู่ในปัจจุบันและอยู่ระหว่างดำเนินการ. ข้อมูลประกอบการจัดทำ รายงานสถานการณ์คุณภาพสิ่งแวดล้อม พ.ศ. ๒๕๖๑. จาก กองสิ่งแวดล้อมชุมชนและพื้นที่เฉพาะ สำนักงานนโยบายและแผนทรัพยากรธรรมชาติและสิ่งแวดล้อม (ข้อมูลในรูปไฟล์)
- สำนักเลขาธิการนายกรัฐมนตรี. (๒๕๕๘, พฤศจิกายน ๒๘). มหาดไทยสั่งการทุกจังหวัดบูรณาการทุกภาคส่วน และ อปท. ในพื้นที่เดินหน้าแผนปฏิบัติการ "ประเทศไทยไร้ขยะ" ตามแนวทาง "ประชารัฐ" ระยะ ๑ ปี เร่งลดปริมาณ ขยะให้ได้ร้อยละ ๕ ในปี ๒๕๖๐. [ออนไลน์]. ค้นเมื่อ ๑ กรกฎาคม ๒๕๖๑, จาก สำนักเลขาธิการนายก รัฐมนตรี เว็บไซต์ : http://www.thaigov.go.th/news/contents/details/904
- องค์การบริหารจัดการก๊าซเรือนกระจก (องค์การมหาชน). (๒๕๖๑). รายงานความก้าวหน้าโครงการพัฒนาเมือง คาร์บอนต่ำผ่านระบบการจัดการเมืองอย่างยั่งยืน. ข้อมูลประกอบการจัดทำรายงานสถานการณ์ คุณภาพสิ่งแวดล้อม พ.ศ. ๒๕๖๑. จาก องค์การบริหารจัดการก๊าซเรือนกระจก (องค์การมหาชน) (ข้อมูลในรูปไฟล์)

หัวข้อ ๒.๑๐ สิ่งแวดล้อมธรรมชาติและศิลปกรรม

- กรมทรัพยากรธรณี. (๒๕๖๑). อุทยานธรณีสตูลได้รับการรับรองจากยูเนสโกเป็นอุทยานธรณีโลก (UNESCO Global Geoparks). [ออนไลน์]. ค้นเมื่อ ๑๓ กรกฎาคม ๒๕๖๑, จาก กรมทรัพยากรธรณี เว็บไซต์: http://www.cabinet.soc.go.th/doc_image/2561/993284056.pdf
- กรมศิลปากร. (๒๕๖๑ก). ช้อมูลการขึ้นทะเบียนโบราณสถานย้อนหลัง ๑๐ ปี (๒๕๕๒-๒๕๖๑). ข้อมูลประกอบการ จัดทำรายงานสถานการณ์คุณภาพสิ่งแวดล้อม พ.ศ. ๒๕๖๑. จาก กองโบราณคดี กรมศิลปากร (เอกสาร อัดสำเนา)
- กรมศิลปากร. (๒๕๖๑ข). ประกาศกรมศิลปากร เรื่อง ขึ้นทะเบียนและกำหนดเขตที่ดินโบราณสถาน และ ประกาศ กรมศิลปากร เรื่อง รายชื่อโบราณสถานในเขตจังหวัด. [ออนไลน์]. ค้นเมื่อ ๑๒ กรกฎาคม ๒๕๖๑, จาก ราชกิจจานุเบกษา เว็บไซต์ : http://www.ratchakitcha.soc.go.th/RKJ/announce/search_result.jsp?SID=A011BD0351717CA9CE214875A628ED81
- กรมศิลปากร. (๒๕๖๑ค). โครงการฟื้นฟูภูมิปัญญาช่างฝีมือสถาปัตยกรรมไทยดั้งเดิมเพื่อการอนุรักษ์มรดกโลก (ระยะที่ ๒/ปีที่ ๑-พ.ศ. ๒๕๖๑). ข้อมูลประกอบการจัดทำรายงานสถานการณ์คุณภาพสิ่งแวดล้อม พ.ศ. ๒๕๖๑. จาก กองโบราณคดี กรมศิลปากร (เอกสารอัดสำเนา)
- สำนักงานนโยบายและแผนทรัพยากรธรรมชาติและสิ่งแวดล้อม. (๒๕๕๗). โครงการศึกษา สำรวจ จัดทำทะเบียน และแผนที่ย่านชุมชนเก่าในพื้นที่ภาคเหนือและภาคใต้. จาก สำนักจัดการสิ่งแวดล้อมธรรมชาติและ ศิลปกรรม สำนักงานนโยบายและแผนทรัพยากรธรรมชาติและสิ่งแวดล้อม. กรุงเทพมหานคร : บริษัท โมโนกราฟ สตูดิโอ จำกัด.



- สำนักงานนโยบายและแผนทรัพยากรธรรมชาติและสิ่งแวดล้อม. (๒๕๕๘). คู่มือแนวทางการจัดการสิ่งแวดล้อม
 ศิลปกรรมเพื่อลดผลกระทบด้านภูมิทัศน์. จาก สำนักงานนโยบายและแผนทรัพยากรธรรมชาติและ
 สิ่งแวดล้อม. กรุงเทพมหานคร : ห้างหุ้นส่วนจำกัด เรือนแก้วการพิมพ์.
- สำนักงานนโยบายและแผนทรัพยากรธรรมชาติและสิ่งแวดล้อม. (๒๕๖๑ก). *เกณฑ์การรักษาคุณภาพสิ่งแวดล้อม* แหล่งธรรมชาติอันควรอนุรักษ์. ข้อมูลประกอบการจัดทำรายงานสถานการณ์คุณภาพสิ่งแวดล้อม พ.ศ. ๒๕๖๑. จาก สำนักจัดการสิ่งแวดล้อมธรรมชาติและศิลปกรรม สำนักงานนโยบายและแผน ทรัพยากรธรรมชาติและสิ่งแวดล้อม (ข้อมูลในรูปไฟล์)
- สำนักงานนโยบายและแผนทรัพยากรธรรมชาติและสิ่งแวดล้อม. (๒๕๖๑ฃ). กราฟการประเมินเกณฑ์การรักษา
 คุณภาพสิ่งแวดล้อมธรรมชาติประเภทน้ำตก. [ออนไลน์]. ค้นเมื่อ ๒๔ พฤษภาคม ๒๕๖๑, จาก
 สำนักงานนโยบายและแผนทรัพยากรธรรมชาติและสิ่งแวดล้อม เว็บไซต์ : https://bit.ly/2KO4nKf
- สำนักงานนโยบายและแผนทรัพยากรธรรมชาติและสิ่งแวดล้อม. (๒๕๖๑ค). *กราฟการประเมินเกณฑ์การรักษา*คุณภาพสิ่งแวดล้อมธรรมชาติประเภทภูเขา. [ออนไลน์]. ค้นเมื่อ ๒๔ พฤษภาคม ๒๕๖๑, จาก สำนักงาน
 นโยบายและแผนทรัพยากรธรรมชาติและสิ่งแวดล้อม เว็บไซต์ : https://bit.ly/2LnzMEy
- สำนักงานนโยบายและแผนทรัพยากรธรรมชาติและสิ่งแวดล้อม. (๒๕๖๑ง). กราฟการประเมินเกณฑ์การรักษา
 คุณภาพสิ่งแวดล้อมธรรมชาติประเภทธรณีสัณฐานและภูมิลักษณวรรณา. [ออนไลน์].ค้นเมื่อ ๒๔
 พฤษภาคม ๒๕๖๑, จาก สำนักงานนโยบายและแผนทรัพยากรธรรมชาติและสิ่งแวดล้อม เว็บไซต์ :
 https://bit.ly/2s5mXqp
- สำนักงานนโยบายและแผนทรัพยากรธรรมชาติและสิ่งแวดล้อม. (๒๕๖๑จ). กราฟการประเมินเกณฑ์การรักษา
 คุณภาพสิ่งแวดล้อมธรรมชาติประเภทถ้ำ. [ออนไลน์]. ค้นเมื่อ ๒๔ พฤษภาคม ๒๕๖๑, จาก สำนักงาน
 นโยบายและแผนทรัพยากรธรรมชาติและสิ่งแวดล้อม เว็บไซต์ : https://bit.ly/2kjFZFb
- สำนักงานนโยบายและแผนทรัพยากรธรรมชาติและสิ่งแวดล้อม. (๒๕๖๑ฉ). การกำหนดขอบเขตพื้นที่เมืองเก่า
 พ.ศ. ๒๕๖๐-๒๕๖๑. ข้อมูลประกอบการจัดทำรายงานสถานการณ์คุณภาพสิ่งแวดล้อม พ.ศ. ๒๕๖๑
 จาก สำนักจัดการสิ่งแวดล้อมธรรมชาติและศิลปกรรม สำนักงานนโยบายและแผนทรัพยากรธรรมชาติ
 และสิ่งแวดล้อม (ข้อมูลในรูปไฟล์)
- สำนักงานนโยบายและแผนทรัพยากรธรรมชาติและสิ่งแวดล้อม. (๒๕๖๑ช). *ย่านชุมชนเก่า*. ข้อมูลประกอบการ จัดทำรายงานสถานการณ์คุณภาพสิ่งแวดล้อม พ.ศ. ๒๕๖๑. จาก สำนักจัดการสิ่งแวดล้อมธรรมชาติ และศิลปกรรม สำนักงานนโยบายและแผนทรัพยากร ธรรมชาติและสิ่งแวดล้อม. (เอกสารอัดสำเนา)
- สำนักงานนโยบายและแผนทรัพยากรธรรมชาติและสิ่งแวดล้อม. (๒๕๖๑ซ). การบริหารจัดการสิ่งแวดล้อม ศิลปกรรม. ข้อมูลประกอบการจัดทำรายงานสถานการณ์คุณภาพสิ่งแวดล้อม พ.ศ. ๒๕๖๑. จาก สำนัก จัดการสิ่งแวดล้อมธรรมชาติและศิลปกรรม สำนักงานนโยบายและแผนทรัพยากรธรรมชาติและ สิ่งแวดล้อม (ข้อมูลในรูปไฟล์)
- สำนักงานนโยบายและแผนทรัพยากรธรรมชาติและสิ่งแวดล้อม. (๒๕๖๑ฌ). อนุสัญญาว่าด้วยการคุ้มครองมรดกโลก ทางวัฒนธรรมและทางธรรมชาติ. ข้อมูลประกอบการจัดทำรายงานสถานการณ์คุณภาพสิ่งแวดล้อม พ.ศ. ๒๕๖๑. จาก สำนักจัดการสิ่งแวดล้อมธรรมชาติและศิลปกรรม สำนักงานนโยบายและแผน ทรัพยากรธรรมชาติและสิ่งแวดล้อม (ข้อมูลในรูปไฟล์)



หัวข้อ ๒.๑๑ การเปลี่ยนแปลงสภาพภูมิอากาศและภัยพิบัติ

- กรมชลประทาน. (๒๕๖๐). *แนวทางการบริหารจัดการน้ำฤดูฝน ปี ๒๕๖๐*. [ออนไลน์]. ค้นเมื่อ ๑๐ เมษายน ๒๕๖๑, จาก สำนักบริหารจัดการน้ำและอุทกวิทยา กรมชลประทาน เว็บไซต์ : http://water.rid.go.th/hydhome/ document/2560/5.pdf
- กรมทรัพยากรธรณี. (๒๕๖๑ก). *สถานการณ์ธรณีพิบัติภัย.* ข้อมูลประกอบการจัดทำรายงานสถานการณ์คุณภาพ สิ่งแวดล้อม พ.ศ. ๒๕๖๑. จาก กรมทรัพยากรธรณี (ข้อมูลในรูปไฟล์)
- กรมทรัพยากรธรณี. (๒๕๖๑ข). *สรุปสถานการณ์ธรณีพิบัติภัย ประจำปีงบประมาณ ๒๕๖๐.* ข้อมูลประกอบการ จัดทำรายงานสถานการณ์คุณภาพสิ่งแวดล้อม พ.ศ. ๒๕๖๑. จาก กรมทรัพยากรธรณี (ข้อมูลในรูปไฟล์)
- กรมทรัพยากรน้ำ. (๒๕๖๐). สรุปผลการป้องกันและบรรเทาสถานการณ์ภัยแล้ง ปีพุทธศักราช ๒๕๕๘-๒๕๖๐. [ออนไลน์]. ค้นเมื่อ ๑๒ เมษายน ๒๕๖๑, จาก กรมทรัพยากรน้ำ เว็บไซต์ : http://mekhala.dwr.go.th/imgbackend/doc_file/document_104526.pdf
- กรมป้องกันและบรรเทาสาธารณภัย. (๒๕๖๐). สถิติข้อมูลสาธารณภัย อุทกภัย ๒๕๕๖. [ออนไลน์]. ค้นเมื่อ ๒๔ สิงหาคม ๒๕๖๑, จาก ศูนย์อำนวยการบรรเทาสาธารณภัย กรมป้องกันและบรรเทาสาธารณภัย เว็บไซต์: http://122.155.1.141/cmsdetail.directing-6.191/24529/menu_4469/4052.1/%E0%B8%AD%E0%B8%B8%E0%B8%97%E0%B8%81%E0%B8%A0%E0%B8%B1%E0%B
- กรมป่าไม้. (๒๕๕๙, มีนาคม ๔). การเปลี่ยนแปลงสภาพภูมิอากาศกับผลกระทบต่อความหลากหลายทางชีวภาพ ในอาเซียน. [ออนไลน์]. ค้นเมื่อ ๓ กรกฎาคม ๒๕๖๑, จาก สำนักงานความหลากหลายทางชีวภาพ ด้านป่าไม้ กรมป่าไม้ เว็บไซต์ : http://biodiversity.forest.go.th/index.php?option=com_cont ent&view=article&id=1332:2016-03-04-04-33-15&catid=1:latest-news&Itemid=54
- กรมป่าไม้. (๒๕๖๑, กุมภาพันธ์ ๑๐). ผลพวงการเปลี่ยนแปลงสภาพภูมิอากาศกับความหลากหลายทางชีวภาพ ของป่าไม้. [ออนไลน์]. ค้นเมื่อ ๓ กรกฎาคม ๒๕๖๑, จาก สำนักงานความหลากหลายทางชีวภาพ ด้านป่าไม้ กรมป่าไม้ เว็บไซต์ : http://biodiversity.forest.go.th/index.php?option=com_cont ent&view=article&id=2038:2018-02-09-09-23-01&catid=1:latest-news&Itemid=54
- กรมวิชาการเกษตร. (๒๕๖๑). *กรมวิชาการเกษตรแจ้งเตือนภัย ช่วง วันที่ ๒๙ สิงหาคม-๔ กันยายน ๒๕๖๑.* [ออนไลน์]. ค้นเมื่อ ๑๖ สิงหาคม ๒๕๖๑, จาก กรมวิชาการเกษตร เว็บไซต์ : http://at.doa.go.th/ew/
- กรมอนามัย. (๒๕๕๘). การเปลี่ยนแปลงสภาพภูมิอากาศ ผลกระทบต่อสุขภาพและการเตรียมการด้านสาธารณสุข สำหรับเจ้าหน้าที่สาธารณสุข. จาก กองประเมินผลกระทบต่อสุขภาพ กรมอนามัย. นนทบุรี : โครงการ ผลิตสื่อและมัลติมีเดีย สมาคมส่งเสริมเทคโนโลยี (ไทย-ญี่ปุ่น).
- กรมอุตุนิยมวิทยา. (๒๕๖๑ก). *สรุปสภาวะอากาศของประเทศไทย พ.ศ. ๒๕๖๐.* [ออนไลน์]. ค้นเมื่อ ๒๖ กุมภาพันธ์ ๒๕๖๑, จาก กรมอุตุนิยมวิทยา เว็บไซต์ : https://www.tmd.go.th/programs/uploads/yearlyS ummary/%E0%B8%AA%E0%B8%A3%E0%B8%B8%E0%B8%9B%E0%B8%9B%E0%B8 %B5%202560up2.pdf



- กรมอุตุนิยมวิทยา. (๒๕๖๑ข). สรุปเหตุการณ์แผ่นดินไหวรายเดือน. [ออนไลน์]. ค้นเมื่อ ๒๕ พฤษภาคม ๒๕๖๑, จาก กองเฝ้าระวังแผ่นดินไหว กรมอุตุนิยมวิทยา เว็บไซต์ : http://www.earthquake.tmd.go.th/earthquakereport.html
- กรมอุตุนิยมวิทยา. (๒๕๖๑ค, กุมภาพันธ์ ๑). *สรุปสภาวะอากาศทั่วไปในรอบปี พ.ศ. ๒๕๖๐*. [ออนไลน์]. ค้นเมื่อ ๔ กรกฎาคม ๒๕๖๑, จาก กรมอุตุนิยมวิทยา เว็บไซต์ : https://www.tmd.go.th/climate/climate. php?FileID=5ส
- กรมอุทกศาสตร์. (๒๕๖๑). ระดับน้ำทะเลเฉลี่ย. ข้อมูลประกอบการจัดทำรายงานสถานการณ์คุณภาพสิ่งแวดล้อม พ.ศ. ๒๕๖๑. จาก กองพัฒนาอุตุนิยมวิทยา กรมอุทกศาสตร์ (ข้อมูลในรูปไฟล์)
- กระทรวงทรัพยากรธรรมชาติและสิ่งแวดล้อม. (๒๕๖๐). โครงการระบบกระจายน้ำ. [ออนไลน์]. ค้นเมื่อ ๒๖ เมษายน ๒๕๖๑, จาก กระทรวงทรัพยากรธรรมชาติและสิ่งแวดล้อม เว็บไซต์ : http://www.mnre.go.th/th/news/detail/2506
- กระทรวงสาธารณสุข. (๒๕๖๑). จำนวนและอัตราผู้ป่วยด้วยโรคเฝ้าระวัง ปี พ.ศ. ๒๕๔๖-๒๕๖๑ รายไตรมาส.
 [ออนไลน์]. ค้นเมื่อ ๑ เมษายน ๒๕๖๑, จาก สำนักระบาดวิทยา กระทรวงสาธารณสุข เว็บไซต์ :
 http://social.nesdb.go.th/SocialStat/StatReport_Final.aspx?reportid=303&template=1R
 2C&yeartype=M&subcatid=17
- กรุงเทพมหานคร. (๒๕๖๑). *ข้อคิดเห็นต่อร่างรายงานสถานการณ์คุณภาพสิ่งแวดล้อม พ.ศ. ๒๕๖๑*. ข้อมูลประกอบ การจัดทำรายงานสถานการณ์คุณภาพสิ่งแวดล้อม พ.ศ. ๒๕๖๑. จาก สำนักสิ่งแวดล้อม กรุงเทพมหานคร (ข้อมูลในรูปไฟล์)
- สำนักข่าวสิ่งแวดล้อม. (๒๕๖๑, มกรคม ๓). ฤดูกาลผันผวน ผลผลิตแปรปรวน วิกฤตรุมเร้า 'เกษตร-ประมง' ปรับตัวขนานใหญ่สู้ภัยโลกร้อน. [ออนไลน์]. ค้นเมื่อ ๑๖ สิงหาคม ๒๕๖๑, จาก สำนักสิ่งแวดล้อม เว็บไซต์ : https://greennews.agency/?p=16147
- สำนักงานนโยบายและแผนทรัพยากรธรรมชาติและสิ่งแวดล้อม. (๒๕๖๑). การดำเนินการลดก๊าซเรือนกระจก ของประเทศไทย พ.ศ. ๒๕๕๖-๒๕๕๙. ข้อมูลประกอบการจัดทำรายงานสถานการณ์คุณภาพ สิ่งแวดล้อม พ.ศ. ๒๕๖๑. จาก สำนักงานประสานการจัดการการเปลี่ยนแปลงสภาพภูมิอากาศ สำนักงานนโยบายและแผนทรัพยากรธรรมชาติและสิ่งแวดล้อม (ข้อมูลในรูปไฟล์)
- สำนักงานราชบัณฑิตยสภา. (๒๕๕๐). ระดับทะเลปานกลาง (๑ เมษายน ๒๕๕๐). [ออนไลน์]. ค้นเมื่อ ๑ พฤษภาคม ๒๕๖๑, จาก สำนักงานราชบัณฑิตยสภา เว็บไซต์ : goo.gl/G14Pju
- Office of Natural Resources and Environmental Policy and Planning. (2018). Second Biennial Update Report Of Thailand. [online]. Retrieved July 31, 2018 from Office of Natural Resources and Environmental Policy and Planning Website: https://unfccc.int/files/national_reports/non-annex_i_parties/biennial_update_reports/submitted_burs/application/pdf/347251_thailand-bur2-1-sbur_thailand.pdf



บทที่ ๓ ประเด็นสถานการณ์สิ่งแวดล้อมที่สำคัญ พ.ศ. ๒๕๖๑

หัวข้อ ๓.๑ ป่าในเมือง

- กรมป่าไม้. (๒๕๖๐). *สร้างปอดใหม่ หัวใจสีเขียว.* จาก ส่วนพัฒนาวนศาสตร์ชุมชน สำนักป่าชุมชน กรมป่าไม้. กรุงเทพมหานคร : เอ็น พี จี เอนเตอร์ไพรส์.
- กรมอุทยานแห่งชาติ สัตว์ป่า และพันธุ์พืช. (๒๕๖๑). *ป่าในเมือง "สวนป่าประชารัฐ เพื่อความสุขของคนไทย"* ภายใต้แนวคิดฝืนป่าอนุรักษ์เพื่อประชาชน (เอกสารเผยแพร่). จาก สำนักอุทยานแห่งชาติ กรมอุทยาน สัตว์ป่า และพันธุ์พืช.
- สำนักงานการท่องเที่ยวและกีฬาจังหวัดเชียงใหม่. (๒๕๖๐). สภาพภูมิประเทศ. [ออนไลน์]. ค้นเมื่อ ๒๕ พฤษภาคม ๒๕๖๑, จาก สำนักงานการท่องเที่ยวและกีฬาจังหวัดเชียงใหม่ เว็บไซต์ : http://www.cm-mots. com/aboutus/index/1346643627.html

การสัมภาษณ์

- การสัมภาษณ์ คุณสมหวัง เรื่องนิวัติศัย ผู้อำนวยการสำนักบริหารพื้นที่อนุรักษ์ที่ ๑๖ วันที่ ๑๒ มีนาคม ๒๕๖๑ เรื่อง แนวทางการดำเนินงาน ตลอดจนการบริหารจัดการป่าในเมือง กรณีศึกษาจังหวัดเชียงใหม่ และ แนวทางการขยายผลสู่เมืองต่างๆ
- การสัมภาษณ์ นางสาวอารีย์พันธ์ จีรัง หัวหน้าฝ่ายปกครอง เทศบาลตำบลหนองควาย วันที่ ๑๒ มีนาคม ๒๕๖๑ เรื่อง แนวทางการบริหารจัดการป่าในเมือง การให้ความช่วยเหลือและการมีส่วนร่วมกับป่าในเมือง
- การสัมภาษณ์ นางอัญชลี ศรีเงินยวง หัวหน้าสวนพฤกษศาสตร์วรรณคดี ภาคเหนือ วันที่ ๑๒ มีนาคม ๒๕๖๑ เรื่อง แนวทางการดำเนินงานและการบริหารจัดการป่าในเมือง กรณีศึกษาจังหวัดเชียงใหม่
- การสัมภาษณ์ นางอภันตรี เชื้อชม หัวหน้าสวนรุกขชาติห้วยแก้ว วันที่ ๑๓ มีนาคม ๒๕๖๑*เรื่อง แนวทาง* การดำเนินงานและการบริหารจัดการป่าในเมือง กรณีศึกษาจังหวัดเชียงใหม่
- การสัมภาษณ์ นางสาวพัชรภรณ์ อุทยาน หัวหน้าศูนย์ธรรมชาติและสัตว์ป่าเชิงดอยสุเทพ วันที่ ๑๓ มีนาคม ๒๕๖๑ เรื่อง แนวทางการดำเนินงานและการบริหารจัดการป่าในเมือง กรณีศึกษาจังหวัดเชียงใหม่
- การสัมภาษณ์ นายธัญศักดิ์ แสงศรีจันทร์ นายกเทศมนตรีตำบลสุเทพ เทศบาลตำบลสุเทพ วันที่ ๑๓ มีนาคม ๒๕๖๑ เรื่อง แนวทางการบริหารจัดการป่าในเมือง การให้ความช่วยเหลือและการมีส่วนร่วมกับป่าในเมือง
- การสัมภาษณ์ นางสาวจริยา ตันจันทร์พงศ์ นักวิชาการสิ่งแวดล้อมชำนาญการ กลุ่มงานจัดการคุณภาพอากาศ และเสียง เทศบาลนครเชียงใหม่ วันที่ ๑๓ มีนาคม ๒๕๖๑ *เรื่อง แนวทางการบริหารจัดการป่าในเมือง* การให้ความช่วยเหลือและการมีส่วนร่วมกับป่าในเมือง
- การสัมภาษณ์ หัวหน้าอุทยานแห่งชาติดอยสุเทพ-ปุย คุณกริชสยาม คงสตรี วันที่ ๑๔ มีนาคม ๒๕๖๑ เรื่อง แนวทาง การดำเนินงานและการบริหารจัดการป่าในเมือง กรณีศึกษาจังหวัดเชียงใหม่

หัวข้อ ๓.๒ ขยะทะเล

กรมควบคุมมลพิษ. (๒๕๖๑ก, มีนาคม ๓๐). *ดี-เดย์ ๑ เมษา น้ำดื่ม ๕ รายใหญ่ เลิกใช้แคปซีล*. [ออนไลน์]. ค้นเมื่อ ๒๕ กุมภาพันธ์ ๒๕๖๑, จาก กรมควบคุมมลพิษ เว็บไซต์ : http://www.pcd.go.th/Public/News/GetNewsThai.cfm?task=lt2018&id=18002



- กรมควบคุมมลพิษ. (๒๕๖๑ข). *(ร่าง) แผนจัดการขยะพลาสติกอย่างบูรณาการ (พ.ศ. ๒๕๖๐-๒๕๖๔).* [ออนไลน์]. ค้นเมื่อ ๒๕ กุมภาพันธ์ ๒๕๖๑, จาก กรมควบคุมมลพิษ เว็บไซต์ : http://infofile.pcd.go.th/law/DraftWastePlan60-64.pdf?CFID=1237071&CFTOKEN=59583383
- กรมทรัพยากรทางทะเลและชายฝั่ง. (๒๕๖๐ก, มีนาคม ๒). ๕ หมื่นตันต่อปีขยะทะเล วิกฤติพอหรือยัง. [ออนไลน์].
 ค้นเมื่อ ๒๕ กุมภาพันธ์ ๒๕๖๑, จาก กรมทรัพยากรทางทะเลและชายฝั่ง เว็บไซต์ : http://www.
 dmcr.go.th/detailAll/13479/nws/87/
- กรมทรัพยากรทางทะเลและชายฝั่ง. (๒๕๖๐ข, พฤศจิกายน ๑๔). ขยะทะเลอาเซียน : Reducing Marine Debris in ASEAN Region. [ออนไลน์]. ค้นเมื่อ ๒๕ กุมภาพันธ์ ๒๕๖๑, จาก กรมทรัพยากรทางทะเล และชายฝั่ง เว็บไซต์ : https://www.dmcr.go.th/miniprojects/42/20671
- กรมทรัพยากรทางทะเลและชายฝั่ง. (๒๕๖๑ก, กันยายน ๗). ขยะพลาสติกในทะเล ถึงเวลาสังคมต้องตื่นตัว.
 [ออนไลน์]. ค้นเมื่อ ๗ กันยายน ๒๕๖๑, จาก กรมทรัพยากรทางทะเลและชายฝั่ง เว็บไซต์ : http://tcc.dmcr.go.th/thaicoastalcleanup/publicRelations/content/31
- กรมทรัพยากรทางทะเลและชายฝั่ง. (๒๕๖๑ข). รายละเอียดข้อมูลที่เกี่ยวข้องกับทรัพยากรทางทะเลและชายฝั่ง เพื่อประกอบการจัดทำรายงานสถานการณ์คุณภาพสิ่งแวดล้อม พ.ศ. ๒๕๖๑. ข้อมูลประกอบการจัดทำ รายงานสถานการณ์คุณภาพสิ่งแวดล้อม พ.ศ. ๒๕๖๑. จาก สถาบันวิจัยและพัฒนาทรัพยากรทางทะเล ชายฝั่งทะเล และป่าชายเลน กรมทรัพยากรทางทะเลและชายฝั่ง. (เอกสารอัดสำเนา)
- กรมทรัพยากรทางทะเลและชายฝั่ง. (๒๕๖๑ค, มิถุนายน ๒๙). ขยะทะเลเป็นปัญหาที่ต้องจัดการ. [ออนไลน์]. ค้นเมื่อ ๑๐ มีนาคม ๒๕๖๑, จาก กรมทรัพยากรทางทะเลและชายฝั่ง เว็บไซต์ : https://www.dmcr.go.th/detailAll/24624/nws/141
- กรมทรัพยากรทางทะเลและชายฝั่ง. (๒๕๖๑ง). ฐานข้อมูลขยะในประเทศไทย. [ออนไลน์]. ค้นเมื่อ ๑๐ มีนาคม ๒๕๖๑, จาก กรมทรัพยากรทางทะเลและชายฝั่ง เว็บไซต์ : http://tcc.dmcr.go.th/thaicoastalcleanup/
- กรมทรัพยากรทางทะเลและชายฝั่ง. (๒๕๖๑จ). รายงานแผนภูมิแท่งเปรียบเทียบชนิดและปริมาณขยะทะเลในแต่ละ สถานที่. [ออนไลน์]. ค้นเมื่อ ๑๐ มีนาคม ๒๕๖๑, จาก กรมทรัพยากรทางทะเลและชายฝั่ง เว็บไซต์ : http://tcc.dmcr.go.th/thaicoastalcleanup/report
- คำสั่งกรมทรัพยากรทางทะเลและชายฝั่ง. (๒๕๖๐, ๒ พฤศจิกายน). ราชกิจจานุเบกษา. เล่มที่ ๑๓๔ ตอนพิเศษ ๒๖๙ ง. หน้าที่ ๒๒-๒๔. [ออนไลน์]. ค้นเมื่อ ๒๕ กุมภาพันธ์ ๒๕๖๑, จาก ราชกิจจานุเบกษา เว็บไซต์ : http://www.dmcr.go.th/attachment/cms/download.php?WP=pUAgq3qhGR9gxTr5qBO cn3tzpQMgAUpmGQugG2rDqYyc4Uux
- บริษัท พีทีที่ โกลบอล เคมิคอล จำกัด (มหาชน). (๒๕๖๐, กันยายน ๑). โครงการ Upcycling the Oceans,

 Thailand นำโดย 3 องค์กรหลัก ททท. พีทีที่ โกลบอล เคมิคอล มูลนิธิอีโคอัลฟ์ ร่วมแก้ปัญหาขยะ
 ในทะเลอย่างยั่งยืนที่ "เกาะเสม็ด". [ออนไลน์]. ค้นเมื่อ ๒๐ พฤษภาคม ๒๕๖๑, จาก บริษัท พีทีที่
 โกลบอล เคมิคอล จำกัด (มหาชน) เว็บไซต์ : goo.gl/qxQaNX



- มหาวิทยาลัยเทคโนโลยีราชมงคลศรีวิชัย. (๒๕๕๗). มลพิษทางทะเลและชายฝั่ง (Marine and Coastal).
 [ออนไลน์]. ค้นเมื่อ ๒๕ กุมภาพันธ์ ๒๕๖๑, จาก มหาวิทยาลัยเทคโนโลยีราชมงคลศรีวิชัย เว็บไซต์ : http://fishtech.rmutsv.ac.th/fishtech/sites/default/files/files/2557/SAR56/FISHTECH%20 4.0.3-02(6).pdf
- สำนักงานกองทุนสนับสนุนการวิจัย. (๒๕๖๑). เปิดผลวิจัย ทะเลไทยกำลังเผชิญคลื่นปัญหาถาโถม ชายฝั่งกัดเซาะ สัตว์น้ำ ลดลง ขยะทะเลเพิ่มจำนวน. [ออนไลน์]. ค้นเมื่อ ๒๐ พฤษภาคม ๒๕๖๑, จาก งานสื่อสารสังคม สำนักงานกองทุนสนับสนุนการวิจัย (สกว.) เว็บไซต์ : https://www.trf.or.th/trf-events-activities/11824-trf-dmcr-and-onsc-collaboration-for-maintaining-the-national-marine-interest-and-security
- สำนักเลขาธิการนายกรัฐมนตรี. (๒๕๖๐, กันยายน ๕). ทส.ชูยุทธศาสตร์ "ประชารัฐขจัดขยะทะเล". [ออนไลน์]. ค้นเมื่อ ๒ พฤษภาคม ๒๕๖๑, จาก สำนักเลขาธิการนายกรัฐมนตรี เว็บไซต์ : http://www.thaigov. go.th/news/contents/details/6446
- National Ocean Service. (2015). *Ocean Fact*. [online]. Retrieved March 25, 2018 from National Ocean Service Website: https://oceanservice.noaa.gov/facts/microplastics.html
- Ocean Conservancy. (2017). *International Coastal Cleanup Report 2017*. [online]. Retrieved February 25, 2018 from Ocean Conservancy Website: https://oceanconservancy.org/wp-content/uploads/2017/04/2017-ICC_Report_RM.pdf

การสัมภาษณ์

- การสัมภาษณ์ นายธีรพล ชุนเจริญ นายกเทศมนตรีตำบลบางปู. วันที่ ๗ มีนาคม ๒๕๖๑ *เรื่อง การดำเนินกิจกรรม* จ*ัดการขยะทะเลของเทศบาลตำบลบางปู*
- การสัมภาษณ์ นายเกรียงไกร บุญเลื่อน นักวิชาการสิ่งแวดล้อมชำนาญการพิเศษ สำนักงานทรัพยากรธรรมชาติ และสิ่งแวดล้อมจังหวัดสมุทรปราการ วันที่ ๒๒ กุมภาพันธ์ ๒๕๖๑ เรื่อง การดำเนินกิจกรรมจัดการ ขยะทะเลของสำนักงานทรัพยากรธรรมชาติและสิ่งแวดล้อมจังหวัดสมุทรปราการ
- การสัมภาษณ์ นายสมานใจ มั่นศิลป์ ผู้อำนวยการส่วนบริหารพื้นที่ชายฝั่งและวิชาการสำนักงานบริหารจัดการ ทรัพยากรทางทะเลและชายฝั่งที่ ๒ ชลบุรี วันที่ ๒๖ กุมภาพันธ์ ๒๕๖๑ *เรื่อง การดำเนินกิจกรรม* จัดการขยะทะเลของสำนักงานบริหารจัดการทรัพยากรทางทะเลและชายฝั่งที่ ๒ ชลบุรี
- การสัมภาษณ์ นางสาวชลาทิพ จันทร์ชมภู นักวิชาการประมงชำนาญการพิเศษสำนักงานบริหารจัดการทรัพยากร ทางทะเลและชายฝั่งที่ ๒ ชลบุรี วันที่ ๒๖ กุมภาพันธ์ ๒๕๖๑ *เรื่อง การดำเนินกิจกรรมจัดการขยะทะเล* ของสำนักงานบริหารจัดการทรัพยากรทางทะเลและชายฝั่งที่ ๒ ชลบุรี
- การสัมภาษณ์ นายอภิสิทธิ์ วรรณตุง ท้องถิ่นจังหวัดสมุทรปราการ สำนักงานส่งเสริมการปกครองท้องถิ่นจังหวัด สมุทรปราการ วันที่ ๒๒ กุมภาพันธ์ ๒๕๖๑ เรื่อง การดำเนินกิจกรรมจัดการขยะทะเลของสำนักงาน ท้องถิ่นจังหวัดสมุทรปราการ



- การสัมภาษณ์ นายธีรวัตร เปรมปรี นักวิชาการประมง ศูนย์วิจัยและพัฒนาทรัพยากรทางทะเลและชายฝั่งอ่าวไทย
 ตอนบน วันที่ ๖ มีนาคม ๒๕๖๑ เรื่อง การดำเนินกิจกรรมจัดการขยะทะเลของศูนย์วิจัยและพัฒนา
 ทรัพยากรทางทะเลและชายฝั่งอ่าวไทยตอนบน
- การสัมภาษณ์ นางพิมพ์วลัญช์ เชื้อผู้ดี นักวิชาการประมงชำนาญการพิเศษ สถาบันวิจัยและพัฒนาทรัพยากร ทางทะเลชายฝั่งทะเล และป่าชายเลน กรมทรัพยากรทางทะเลและชายฝั่ง วันที่ ๖ มีนาคม ๒๕๖๑ เรื่อง การดำเนินกิจกรรมจัดการขยะทะเลของกรมทรัพยากรทางทะเลและชายฝั่ง

หัวข้อ ๓.๓ การบริหารจัดการแร่

- กรมอุตสาหกรรมพื้นฐานและการเหมืองแร่. (๒๕๕๙). การจัดเก็บค่าภาคหลวงแร่ เพื่อเป็นรายได้แผ่นดิน. [ออนไลน์]. ค้นเมื่อ ๕ มีนาคม ๒๕๖๑, จาก กรมอุตสาหกรรมพื้นฐานและการเหมืองแร่ เว็บไซต์ : http://www.dpim.go.th/InfographicsFile/article?catid=275&articleid=6965
- กรมอุตสาหกรรมพื้นฐานและการเหมืองแร่. (๒๕๖๑ก). ปริมาณและมูลค่าการผลิต การใช้ การนำเข้า และ การส่งออกแร่ของประเทศไทย. ข้อมูลประกอบการจัดทำรายงานสถานการณ์คุณภาพสิ่งแวดล้อม พ.ศ. ๒๕๖๑. จาก ศูนย์เทคโนโลยีสารสนเทศและการสื่อสาร กรมอุตสาหกรรมพื้นฐานและการ เหมืองแร่ (เอกสารอัดสำเนา)
- กรมอุตสาหกรรมพื้นฐานและการเหมืองแร่. (๒๕๖๑ข). กพร. เดินหน้าผลักดันสถานประกอบการเหมืองแร่ ให้มีมาตรฐานสากลเพื่อความรับผิดชอบต่อสังคม ภายใต้โครงการ CSR-DPIM โดยมีสถานประกอบการ ที่ได้มาตรฐาน จำนวน ๙๑ แห่ง คิดเป็นมูลค่ากว่า ๘๘ ล้านบาท. [ออนไลน์]. ค้นเมื่อ ๕ มีนาคม ๒๕๖๑, จาก กรมอุตสาหกรรมพื้นฐานและการเหมืองแร่ เว็บไซต์ : http://www.dpim.go.th/pr/article?catid=102 &articleid=8257
- กรมอุตสาหกรรมพื้นฐานและการเหมืองแร่. (๒๕๖๑ค, มกราคม ๒๖). กพร. ขานรับนโยบายมอบสุขภาพที่ดี เป็นของขวัญแก่ประชาชน ภายใต้โครงการ "เหมืองแร่ปลอดภัย ห่วงใยประชาชน". [ออนไลน์]. ค้นเมื่อ ๕ มีนาคม ๒๕๖๑, จาก กรมอุตสาหกรรมพื้นฐานและการเหมืองแร่ เว็บไซต์ : http://www.dpim. go.th/pr/article?catid= 102&articleid=8446
- กรมอุตสาหกรรมพื้นฐานและการเหมืองแร่. (๒๕๖๑ง). *แหล่งหินจังหวัดสระบุรี*. [ออนไลน์]. ค้นเมื่อ ๒๗ กุมภาพันธ์ ๒๕๖๑, จาก กองบริหารจัดการวัตถุดิบอุตสาหกรรม กรมอุตสาหกรรมพื้นฐานและการเหมืองแร่ เว็บไซต์ : http://mis.dpim.go.th/sourcestone-service_public/sourcestone_data/stoneresource_province_detail.html?pid=19
- กรมอุตสาหกรรมพื้นฐานและการเหมืองแร่. (๒๕๖๑จ). ข้อมูลสถิติอุตสาหกรรม: ผลผลิตแร่. [ออนไลน์]. ค้นเมื่อ ๑๕ มีนาคม ๒๕๖๑, จาก กรมอุตสาหกรรมพื้นฐานและการเหมืองแร่ เว็บไซต์ : http://statbbi.nso. go.th/staticreport/page/sector/th/12.aspx
- กรมอุตสาหกรรมพื้นฐานและการเหมืองแร่. (๒๕๖๑ฉ). *จัดสรรค่าภาคหลวงแร่*. [ออนไลน์]. ค้นเมื่อ ๙ มีนาคม ๒๕๖๑, จาก กรมอุตสาหกรรมพื้นฐานและการเหมืองแร่ เว็บไซต์ : http://www.dpim.go.th/allocate



- กระทรวงทรัพยากรธรรมชาติและสิ่งแวดล้อม. (๒๕๖๑ก, กุมภาพันธ์ ๑๒). มิติใหม่เหมืองแร่ไทย ก้าวสู่ หลักธรรมาภิบาล และเป็นมิตรต่อสิ่งแวดล้อม. [ออนไลน์]. ค้นเมื่อ ๑๓ กุมภาพันธ์ ๒๕๖๑, จาก ข่าวสารกระทรวง แวดวงข่าว กระทรวงทรัพยากรธรรมชาติและสิ่งแวดล้อม เว็บไซต์ : http://www.mnre. go.th/th/news/detail/11308
- กระทรวงทรัพยากรธรรมชาติและสิ่งแวดล้อม. (๒๕๖๑ข, กุมภาพันธ์ ๒๓). การประชุมสัมมนาทางวิชาการ เรื่อง "มิติใหม่ เหมืองแร่ไทย : ก้าวสู่หลักธรรมมาภิบาลและเป็นมิตรต่อสิ่งแวดล้อม" (Thailand Green and Smart Mining Forum 2018). [ออนไลน์]. ค้นเมื่อ ๑๓ กุมภาพันธ์ ๒๕๖๑, จาก กระทรวง ทรัพยากรธรรมชาติและสิ่งแวดล้อม เว็บไซต์ : https://www.facebook.com/ThailandGreenand SmartMiningForum/videos/vb.143225729709368/152801085418499/?type=2&theater
- คณะกรรมการนโยบายบริหารจัดการแร่แห่งชาติ. (๒๕๖๑). ยุทธศาสตร์การบริหารจัดการแร่ ๒๐ ปี (พ.ศ. ๒๕๖๐-๒๕๖๔ เดือนธันวาคม ๒๕๖๐. [ออนไลน์]. ค้นเมื่อ ๓๑ สิงหาคม ๒๕๖๑, จาก คณะกรรมการนโยบายบริหารจัดการแร่แห่งชาติ เว็บไซต์ : goo.gl/syqs4m
- ประกาศกรมอุตสาหกรรมพื้นฐานและการเหมืองแร่. (๒๕๕๘, ๑ สิงหาคม). แนวทางบริหารจัดการกองทุนฟื้นฟูพื้นที่ เหมืองแร่ ตามมาตรการป้องกันและแก้ไขผลกระทบสิ่งแวดล้อม สำหรับโครงการเหมืองแร่. [ออนไลน์]. ค้นเมื่อ ๑๓ กุมภาพันธ์ ๒๕๖๑, จาก กรมอุตสาหกรรมพื้นฐานและการเหมืองแร่ เว็บไซต์ : http://www.dpim.go.th/service/download? articleid=8015&F=17284
- ประกาศกรมอุตสาหกรรมพื้นฐานและการเหมืองแร่. (๒๕๕๙ก, ๓๐ กันยายน). *แนวทางบริหารจัดการกองทุน เฝ้าระวังสุขภาพสำหรับโครงการเหมืองแร่ พ.ศ. ๒๕๕๙*. [ออนไลน์]. ค้นเมื่อ ๑๓ กุมภาพันธ์ ๒๕๖๑, จาก กรมอุตสาหกรรมพื้นฐานและการเหมืองแร่ เว็บไซต์ : http://www.industry.go.th/nan/index.php/regulations/announce/item/download/227_5ba5f24a93216bc0400ffcf307a1c7fb
- ประกาศกรมอุตสาหกรรมพื้นฐานและการเหมืองแร่. (๒๕๕๙ฃ, ๓๐ กันยายน). แนวทางบริหารจัดการกองทุนพัฒนา
 หมู่บ้านรอบพื้นที่เหมืองแร่ พ.ศ. ๒๕๕๙. [ออนไลน์]. ค้นเมื่อ ๑๓ กุมภาพันธ์ ๒๕๖๑, จาก
 กรมอุตสาหกรรมพื้นฐานและการเหมืองแร่ เว็บไซต์ : goo.gl/MJLU9B
- ประกาศกรมอุตสาหกรรมพื้นฐานและการเหมืองแร่. (๒๕๖๐, ๑๔ กันยายน). หลักเกณฑ์ในการบริหารจัดการ กองทุนประกันความเสี่ยงตามกรอบนโยบายและแผนยุทธศาสตร์ในการบริหารจัดการทรัพยากรแร่ ทองคำ. [ออนไลน์]. ค้นเมื่อ ๑๓ กุมภาพันธ์ ๒๕๖๑, จาก กรมอุตสาหกรรมพื้นฐานและการเหมืองแร่ เว็บไซต์: http://www.dpim.go.th/service/ download?articleid=8902&F=19298
- ประกาศกระทรวงทรัพยากรธรรมชาติและสิ่งแวดล้อม. (๒๕๕๕, ๒๐ มิถุนายน). ราชกิจจานุเบกษา. เล่ม ๑๒๙ ตอนพิเศษ ๙๗ ง. หน้าที่ ๑-๒๔. [ออนไลน์]. ค้นเมื่อ ๑๓ กุมภาพันธ์ ๒๕๖๑, จาก สำนักงานนโยบาย และแผนทรัพยากรธรรมชาติและสิ่งแวดล้อม เว็บไซต์ : http://www.onep.go.th/wp-content/uploads/law46.pdf



- ปริญญารัตน์ เลี้ยงเจริญ. (๒๕๕๙, มิถุนายน ๒). '*เหมืองแร่' กับการจัดการผลกระทบ 'สิ่งแวดล้อมและสุขภาพ'*. [ออนไลน์]. ค้นเมื่อ ๔ มีนาคม ๒๕๖๑, จาก สถาบันวิจัยพื่อการพัฒนาประเทศ (ทีดีอาร์ไอ) เว็บไซต์ : http://tdri.or.th/2016/06/mining-management/
- พระราชบัญญัติแร่ พ.ศ. ๒๕๖๐. (๒๕๖๐, ๒ มีนาคม). *ราชกิจจานุเบกษา*. เล่ม ๑๓๔ ตอนที่ ๒๖ ก หน้าที่ ๑-๕๕. [ออนไลน์]. ค้นเมื่อ ๑๖ มีนาคม ๒๕๖๑, จาก ราชกิจจานุเบกษา เว็บไซต์ : goo.gl/x2Yzu6
- สำนักงานคณะกรรมการพัฒนาการเศรษฐกิจและสังคมแห่งชาติ. (๒๕๖๑). ผลิตภัณฑ์มวลรวมในประเทศ ตามราคา ประจำปี จำแนกตามสาขาการผลิต พ.ศ. ๒๕๕๑-๒๕๖๐. [ออนไลน์]. ค้นเมื่อ ๑๖ มีนาคม ๒๕๖๑, จาก สำนักงานคณะกรรมการพัฒนาการเศรษฐกิจและสังคมแห่งชาติ เว็บไซต์ : http://statbbi.nso. go.th/staticreport/Page/sector/TH/report/sector 10 15 TH .xls
- สำนักงานทรัพยากรธรรมชาติและสิ่งแวดล้อมจังหวัดสระบุรี. (๒๕๖๑). *ข้อมูลการขอเข้าใช้ประโยชน์ในพื้นที่ป่า*. จาก สำนักงานทรัพยากรธรรมชาติและสิ่งแวดล้อมจังหวัดสระบุรี (เอกสารอัดสำเนา)
- สำนักงานนโยบายและแผนทรัพยากรธรรมชาติและสิ่งแวดล้อม. (๒๕๖๐). รายชื่อผู้ผ่านเกณฑ์ขั้นต้น ๑๐๗ โครงการ

 EIA Monitoring Award 2016. [ออนไลน์]. ค้นเมื่อ ๒๕ เมษายน ๒๕๖๑, จาก สำนักวิเคราะห์

 ผลกระทบสิ่งแวดล้อม สำนักงานนโยบายและแผนทรัพยากรธรรมชาติและสิ่งแวดล้อม เว็บไซต์ :

 http://www.onep.go.th/EIA/images/6interest/awards/Aawards.pdf
- สำนักงานสาธารณสุขจังหวัดสระบุรี. (๒๕๖๑). การดำเนินงานแก้ไขปัญหาผลกระทบต่อสุขภาพ กรณีฝุ่นละออง ตำบลหน้าพระลาน อำเภอเฉลิมพระเกียรติ จังหวัดสระบุรี. จาก สำนักงานสาธารณสุขจังหวัดสระบุรี (เอกสารอัดสำเนา)
- สำนักงานสิ่งแวดล้อมภาคที่ ๗ สระบุรี (๒๕๖๑). สถิติผลการตรวจวัดฝุ่นขนาดเล็กในบรรยากาศ (PM10) ในพื้นที่ ตำบลหน้าพระลาน อำเภอเฉลิมพระเกียรติ จังหวัดสระบุรี พ.ศ. ๒๕๕๘-๒๕๖๐. จาก สำนักงานสิ่ง แวดล้อมภาคที่ ๗ สระบุรี (เอกสารอัดสำเนา)

การสัมภาษณ์

- การสัมภาษณ์ นายทินกร ก๊กเครือ ผู้จัดการเหมือง บริษัท ปูนซีเมนต์เอเชีย จำกัด (มหาชน) วันที่ ๒๘ กุมภาพันธ์ ๒๕๖๑ เรื่อง สถานการณ์และการบริหารจัดการแร่ในพื้นที่จังหวัดสระบุรี
- การสัมภาษณ์ นายนพดล ชีวะอิสระกุล หัวหน้าฝ่ายอุตสาหกรรมพื้นฐานและการเหมืองแร่ สำนักงานอุตสาหกรรม จังหวัดสระบุรี วันที่ ๒๘ กุมภาพันธ์ ๒๕๖๑ *เรื่อง สถานการณ์และการบริหารจัดการแร่ในพื้นที่จังหวัด* สระบุรี
- การสัมภาษณ์ นายยุทธพล ใจดี ผู้จัดการฝ่ายสิ่งแวดล้อมและระบบมาตรฐานบริษัท ปูนซีเมนต์นครหลวง จำกัด (มหาชน) วันที่ ๒๘ กุมภาพันธ์ ๒๕๖๑ *เรื่อง สถานการณ์และการบริหารจัดการแร่ในพื้นที่จังหวัด* สระบุรี
- การสัมภาษณ์ นายวี จารุรักษา ผู้อำนวยการสำนักงานอุตสาหกรรมพื้นฐานและการเหมืองแร่ เขต ๖ นครราชสีมา วันที่ ๒๘ กุมภาพันธ์ ๒๕๖๑ *เรื่อง สถานการณ์และการบริหารจัดการแร่ในพื้นที่จังหวัดสระบุรี*



- การสัมภาษณ์ นายสายยนต์ สีหาบัว ผู้อำนวยการสำนักงานทรัพยากรธรรมชาติและสิ่งแวดล้อมจังหวัดสระบุรี วันที่ ๒๘ กุมภาพันธ์ ๒๕๖๑ *เรื่อง สถานการณ์และการบริหารจัดการแร่ในพื้นที่จังหวัดสระบุรี*
- การสัมภาษณ์ นายเอกลักษณ์ เพชรดี วิศวกรปฏิบัติการ กลุ่มโรงงานอุตสาหกรรม สำนักงานทรัพยากรธรรมชาติ และสิ่งแวดล้อมจังหวัดสระบุรี วันที่ ๒๘ กุมภาพันธ์ ๒๕๖๑ *เรื่อง สถานการณ์และการบริหารจัดการแร่* ในพื้นที่จังหวัดสระบุรี
- การสัมภาษณ์ เจ้าหน้าที่กลุ่มงานอาชีวอนามัยและสิ่งแวดล้อม สำนักงานสาธารณสุขจังหวัดสระบุรี วันที่ ๖ มีนาคม ๒๕๖๑ เรื่อง สถานการณ์และการบริหารจัดการแร้ในพื้นที่จังหวัดสระบุรี
- การสัมภาษณ์ นางกาญจนา คงศักดิ์ตระกูล หัวหน้ากลุ่มสื่อสารความเสี่ยงและพัฒนาพฤติกรรมสุขภาพสำนักงานป้องกัน ควบคุมโรคที่ ๔ จังหวัดสระบุรี วันที่ ๗ มีนาคม ๒๕๖๑ *เรื่อง สถานการณ์และการบริหารจัดการแร่ในพื้นที่* จ*ังหวัดสระบุรี*
- การสัมภาษณ์ นางภารุจีร์ คงทน ผู้อำนวยการโรงพยาบาลส่งเสริมสุขภาพตำบลหน้าพระลาน อำเภอเฉลิมพระเกียรติ จังหวัด สระบุรี วันที่ ๗ มีนาคม ๒๕๖๑ เรื่อง สถานการณ์และการบริหารจัดการแร่ในพื้นที่จังหวัดสระบุรี
- การสัมภาษณ์ นางสมฤดี จันทร์สุวรรณ นายกเทศมนตรีตำบลหน้าพระลาน อำเภอเฉลิมพระเกียรติ จังหวัดสระบุรี วันที่ ๗ มีนาคม ๒๕๖๑ *เรื่อง สถานการณ์และการบริหารจัดการแร่ในพื้นที่จังหวัดสระบุรี*
- การสัมภาษณ์ นายมนตรี บุญเลิศ นักวิชาการสิ่งแวดล้อมชำนาญการพิเศษ ผู้อำนวยการส่วนเฝ้าระวังและเตือนภัยสำนักงาน สิ่งแวดล้อมภาคที่ ๗ (สระบุรี) วันที่ ๗ มีนาคม ๒๕๖๑ *เรื่อง สถานการณ์และการบริหารจัดการแร่ในพื้นที่* จ*ังหวัดสระบุรี*
- การสัมภาษณ์ นายสละ นิรากร เครือข่ายอาสาสมัครพิทักษ์ทรัพยากรธรรมชาติและสิ่งแวดล้อมหมู่บ้าน (ทสม.) ตำบลพุคำจาน อำเภอพระพุทธบาท จังหวัดสระบุรี วันที่ ๘ มีนาคม ๒๕๖๑ *เรื่อง สถานการณ์และการบริหารจัดการแร่ในพื้นที่* จ*ังหวัดสระบุรี*
- การสัมภาษณ์ ผู้ใหญ่บ้านหมู่ ๒ ตำบลหน้าพระลาน อำเภอเฉลิมพระเกียรติ จังหวัดสระบุรี วันที่ ๙ มีนาคม ๒๕๖๑ เรื่อง สถานการณ์และการบริหารจัดการแร่ในพื้นที่จังหวัดสระบุรี





สำนักงานนโยบายและแพนทรัพยากรธรรมชาติและสิ่งแวดล้อม Office of Natural Resources and Environmental Policy and Planning

๖๐/๑ ซอยพิบูลวัฒนา ๗ ถนนพระรามที่ ๖ แขวงพญาไท เขตพญาไท กรุงเทพมหานคร ๑๐๔๐๐ โทรศัพท์ ๐ ๒๒๖๕ ๖๕๓๘ โทรสาร ๐ ๒๒๖๕ ๖๕๓๖

60/1 Soi Phibulwattana 7, Rama 6 Road, Phayathai, Phayathai, Bangkok 10400 Telephone 0 2265 6538 Fax 0 2265 6536

www.onep.go.th

หนังสือเล่มนี้เป็นมิตรต่อสิ่งแวดล้อม

โดยพิมพ์ด้วยห[ี]มีกดั่วเหลือง แทนการใช้หมีกที่มีส่วนพสมของน้ำมันปิโตรเลียม และพิมพ์บนกระตาษที่พลิตจากวัสตุทางการเกษตรใช้แล้วพสมเยื่อหมุนเวียนทำใหม่ ร้อยละ ๑๐๐